

Statistik om Stockholm

Allmänna val 2022

Resultat och analys av Stockholmsvalen 2022

Innehållsförteckning

1	FÖRORD	2
1.1	Källor	2
2	BAKGRUND TILL STOCKHOLMSVALEN 2022	1
2.1	Inledning	1
3	KOMMUNALVALET I STOCKHOLM 2022	2
3.1	Valdeltagande	2
3.2	Röster i Uppsamlingsdistrikt	4
3.3	Resultat i valet	5
3.4	Jämförelser mellan de olika valen 2022	12
4	REGIONVALET I STOCKHOLM 2022	14
5	RIKSDAGSVALET I STOCKHOLM 2022	16

Tabeller

Tabell 1.1	Kommunfullmäktigevalen 2022. Godkända valsedlar partivis i valkretsar och distrikt	18
Tabell 1.2	Kommunfullmäktigevalen 2022. Godkända valsedlar partivis i stadsdelsområden...	20
Tabell 2.1	Kommunfullmäktigevalen 2022 i länets kommuner.....	22
Tabell 2.2	Kommunfullmäktigevalen 2022 efter stadsdelsområden.....	23
Tabell 3	Kommunfullmäktigevalen 2022. Godkända valsedlar partivis i länets kommuner	24
Tabell 4	Kommunfullmäktigevalen 2022. Valda fullmäktige i länets kommuner.....	25
Tabell 5	Regionvalet 2022	27
Tabell 6	Riksdagsvalet 2022	28
Tabell 7	Kommunfullmäktigevalen 2022. Valkretsar, distrikt, redovisningsområden och valdistrikt i Stockholm	29
Tabell 8	Kommunfullmäktigevalen i Stockholm 1998 - 2022. Valkretsar och distrikt.....	51
Tabell 9	Mandatfördelningen i Stockholm 1976 - 2022. Hela staden och valkretsar	64
Karta 1	Karta över Stockholms valkretsar, församlingar och stadsdelsområden.....	69
Kartbilaga	Respektive partis starkaste valdistrikt.....	70

1 FÖRORD

Denna rapport redogör för resultatet i kommunalvalet i Stockholm 2022 med jämförelser mot tidigare val och mellan stadens delar samt kort om region- och riksdagsvalen. Resultaten redovisas för stadens valkretsar, distrikt (före detta församlingar), stadsdelsområden samt valdistrikt i text, tabeller, diagram samt tabellbilaga.

Denna rapport ingår i rapportserien "Statistik om Stockholm". Rapporten är skriven av Åsa Wennblom och Alba Stjärnkvist från Sweco, på uppdrag av Stadsledningskontoret, Stockholms stad.

Mer information om kommunalval i Stockholm finns på hemsidan:
<http://statistik.stockholm.se/>

1.1 KÄLLOR

Uppgifterna rörande de allmänna valen kommer från Valmyndigheten, den statliga organisation som har i uppdrag att organisera och redovisa riksdags-, kommunal- och regionvalen. Sweco gör sedan bearbetningar av statistiken på områdesindelningar som inte redovisas av Valmyndigheten, som stadsdelar, stadsdelsområden och distrikt. Presentationen av partierna följer den ordning som Valmyndigheten har. I rapporten har partinamnen Arbetarpartiet-Socialdemokraterna och Miljöpartiet de gröna kortats ner till Socialdemokraterna respektive Miljöpartiet.

2 BAKGRUND TILL STOCKHOLMSVALEN 2022

2.1 INLEDNING

Antalet röstberättigade i Stockholms stad till kommunal- samt regionvalet den 11 september 2022 var 773 389 vilket är 27 079 fler än vid valet 2018. Antalet utländska medborgare som hade rösträtt uppgick till 75 957 - en ökning med 4 887 sedan förra valet. Andelen utländska medborgare med rösträtt i de kommunala valen var därmed 9,8 procent av samtliga röstberättigade, jämfört med 9,5 procent respektive 9,2 procent vid de två närmast föregående valen 2018 och 2014.

Förstagångsväljarna i de kommunala valen har sedan 2018 ökat med 3 344 personer till 36 844. Av årets förstagångsväljare hade 1 944 utländskt medborgarskap vilket var en minskning med 456 personer.

Vid valet till riksdagen hade 728 089 stockholmare rösträtt, vilket var 23 929 fler än vid föregående val. Förstagångsväljarna utgjorde 35 941 vilket var 3 981 fler än år 2018. Antalet röstberättigade utlandssvenskar i riksdagsvalet har ökat med 1 737 från 28 920 år 2018 till 30 657 vid årets val.

Stockholms stad är indelat i sex valkretsar och inom dessa totalt 592 valdistrikt, en ökning med 19 distrikt sedan valet år 2018. Valkrets I omfattar Södermalm-Enskede, valkrets II Bromma - Kungsholmen, valkrets III Norrmalm - Östermalm - Gamla Stan, valkrets IV Östra Söderort, valkrets V Västra Söderort samt valkrets VI Yttre Västerort.

2.1.1 RÖSTRÄTT

Rösträtt till kommun- och regionfullmäktige har den som:

- Är 18 år senast på valdagen
- Är svensk medborgare
 - eller medborgare i något av EUs medlemsländer
 - eller medborgare i Island eller Norge
 - eller har varit folkbokförd i Sverige i tre år i följd före valdagen
- är folkbokförd i kommunen/länet

Rösträtt till riksdagen har den som:

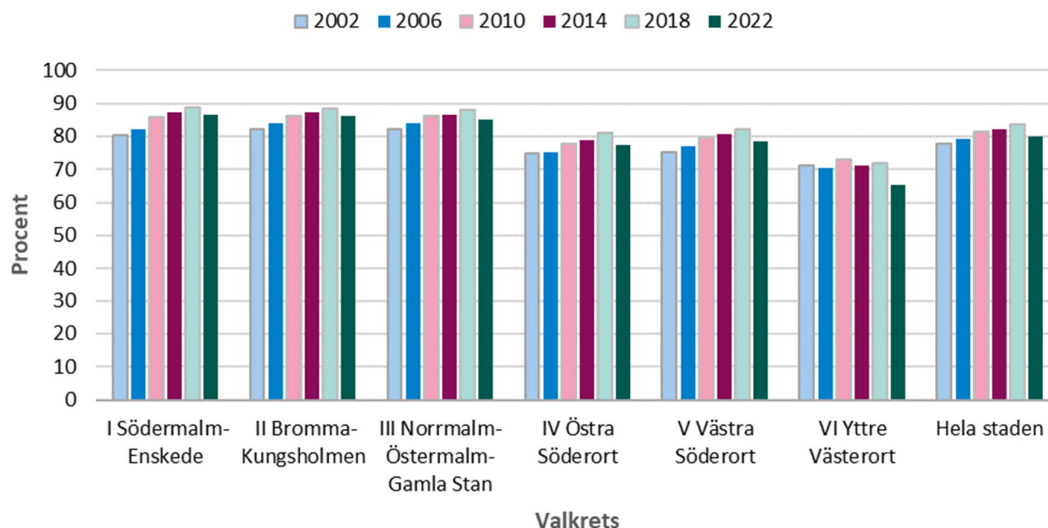
- är 18 år senast på valdagen
- är svensk medborgare och
- är eller har varit folkbokförd i Sverige

3 KOMMUNALVALET I STOCKHOLM 2022

3.1 VALDELTAGANDE

Sammanlagt har det räknats in 612 296 giltiga och 5 949 ogiltiga valsedlar, vilket ger totalt 618 245 avgivna röster i valet till kommunfullmäktige. Valdeltagandet blev därmed 79,9 procent, en minskning med 3,6 procentenheter jämfört med valet 2018. Valdeltagandet har minskat i samtliga valkretsar sedan förra valet med mellan 2,3 och 6,7 procentenheter. Detta är ett trendbrott då valdeltagandet ökat under de senaste valen i de flesta valkretsarna. Valdeltagandet har minskat mest i de valkretsar som redan har lägst valdeltagande. Högst var valdeltagandet 2022 i valkrets I Södermalm-Enskede med 86,5 procent. Även valkretsarna II Bromma-Kungsholmen och III Norrmalm-Östermalm-Gamla stan har ett valdeltagande på över 85,0 procent. Valkrets IV Östra Söderort hade ett valdeltagande på 77,2 procent och V Västra Söderort 78,5. Lägst valdeltagande hade VI Yttre Västerort med 65,2 procent.

Figur 1 Valdeltagande i kommunalvalet per valkrets, 2002 – 2022



Stockholms stad kan delas in i olika delområdesnivåer för statistikändamål. På stadsdelsnivå delas staden upp i 132 stadsdelar. Valdeltagandet skiljer sig markant mellan olika stadsdelarna. Tabellen nedan visar de 10 stadsdelar som har lägst respektive högst valdeltagande, i nämnd ordning.

Lägst valdeltagande i årets kommunalval hade stadsdelen Rinkeby med 46,3 procent. Det var en minskning med 7,6 procentenheter jämfört med föregående val. Stadsdelen Husby hade det näst lägsta valdeltagandet med 47,7 procent vilket var en minskning med 4,2 procentenheter jämfört med 2018. Vid valet 2018 var det ingen stadsdel som hade ett valdeltagande lägre än 50 procent. I årets val hade fyra stadsdelar ett valdeltagande där

mindre än hälften av alla röstberättigade röstade. Störst nedgång jämfört med föregående val hade stadsdelen Tensta med en minskning på 8,1 procentenheter. Valdeltagandet minskade i samtliga tio stadsdelar där valdeltagandet var som lägst.

Södra Ängby är den stadsdel som har haft högst valdeltagande de tre senaste valen, i år med 94,2 procent. Det innebär en minskning i stadsdelen om än marginellt, 0,1 procentenheter, jämfört med valet 2018. Av de stadsdelar med högst valdeltagande innebar årets val en minskning i valdeltagandet i sex av dem och en ökning i fyra.

Tabell 1 Lägst och högst valdeltagande per stadsdel

Stadsdel	2022	2018	Differens, %-enheter
Rinkeby	46,3	53,9	-7,6
Husby	47,7	51,9	-4,2
Tensta	49,6	57,7	-8,1
Universitetet	50,4	57,6	-7,2
Vårberg	52,5	60,2	-7,7
Akalla	52,8	56,9	-4,1
Skärholmen	52,9	60,5	-7,6
Kista	54,6	62,4	-7,8
Rågsved	54,7	62,4	-7,7
Hässelby Gård	56,9	64,3	-7,4
Bromma Kyrka	89,2	91,7	-2,5
Mälarhöjden	89,4	88,8	0,6
Bällsta	89,6	88,8	0,8
Äppelviken	90,0	91,6	-1,6
Långsjö	90,3	91,0	-0,7
Nockeby	91,1	91,3	-0,2
Herrängen	91,3	90,8	0,5
Högländet-Olovslund*	92,6	92,0	0,6
Ålsten	92,7	94,1	-1,4
Södra Ängby	94,2	94,3	-0,1

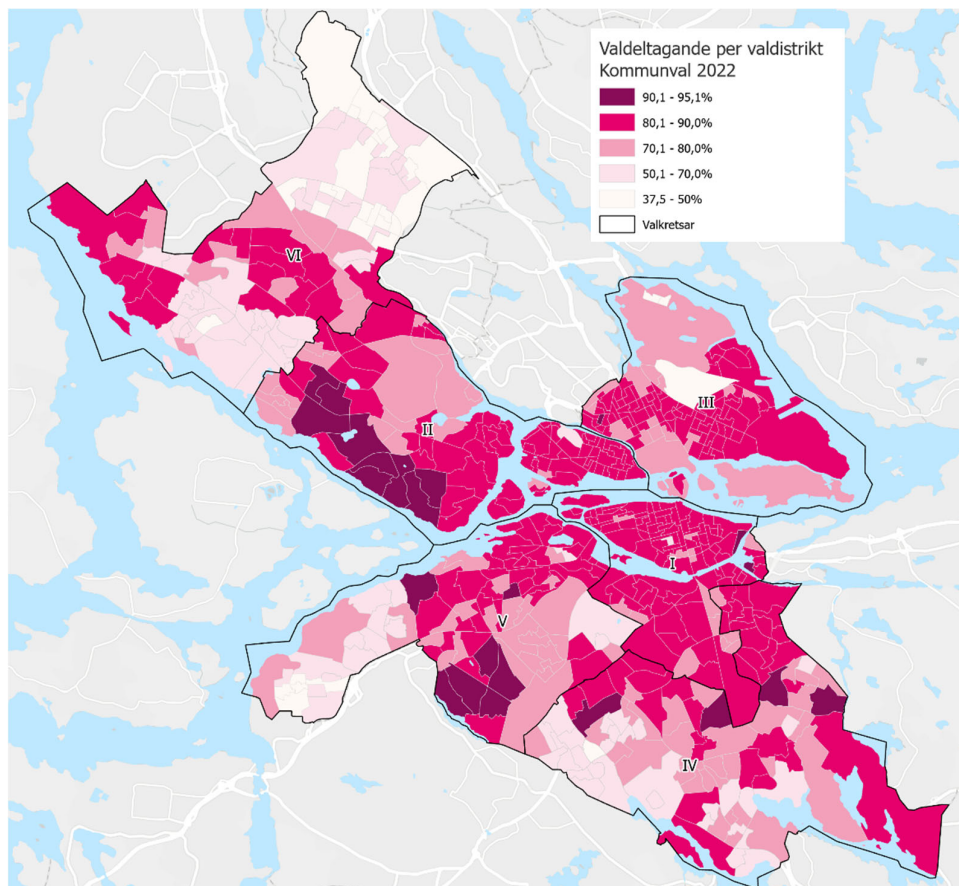
*Högländet och Olovslund är två separata stadsdelar men utgör tillsammans ett valdistrikt på grund av befolkningsstorleken. De redovisas därför tillsammans i tabellen ovan.

Av enskilda valdistrikt visade Spånga 22 Rinkebysvängen Ö det lägsta valdeltagandet med 37,5 procent vilket är en minskning från 46,6 procent i kommunfullmäktigevallet 2018. I ytterligare 31 andra valdistrikt deltog färre än hälften av de röstberättigade i valet, vilket är en betydande ökning jämfört med valet 2018 då sex valdistrikt hade ett valdeltagande under 50 procent. Minskningen i ett större antal distrikt och var de är belägna speglar minskningen av valdeltagandet i valkrets VI Yttre Västerort och i viss mån även i IV Västra Söderort och V Östra Söderort.

Det valdistrikt med högst enskilt valdeltagande finner vi i Skarpnäck, Skarpnäck 7 Skarpnäcks trädgårdsstad, med 95,1 procent. Totalt hade 24 valdistrikt ett valdeltagande över 90 procent.

Kartan nedan visar valdistrikten med lägst respektive högst valdeltagande.

Karta 1 Valdeltagande i kommunfullmäktigevalen per valdistrikt 2022



Se vidare på valresultat och valdeltagande i kommunalvalet 2022 i stadens valdistrikt, stadsdelar, församlingar och valkretsar i tabell 7 i tabellbilagan.

3.2 RÖSTER I UPPSAMLINGSDISTRIKT

Med röster i uppsamlingsdistrikt (tidigare benämnt valnämndsröster) avses de förtidsröster som vid den preliminära rösträkningen inte räknats i vallokal utan vid valnämndens offentliga förrättning på onsdagen efter valdagen. Dessa röster kan inte fördelas på distrikt och valdistrikt utan endast på valkrets. De flesta förtidsröster räknas dock i vallokal på valdagen.

Nedanstående tabell visar hur antalet röster i uppsamlingsdistrikt förändrats de senaste valen i Stockholm. Antalet röster i uppsamlingsdistrikt minskade 2022 jämfört med föregående val. Även andelen röster i uppsamlingsdistrikten minskade något jämfört med valet 2018. Minskningen av antalet röster i uppsamlingsdistrikt var mindre än den allmänna minskningen av valdeltagandet.

Tabell 2 Antal och andel röster i uppsamlingsdistrikt 1998-2022

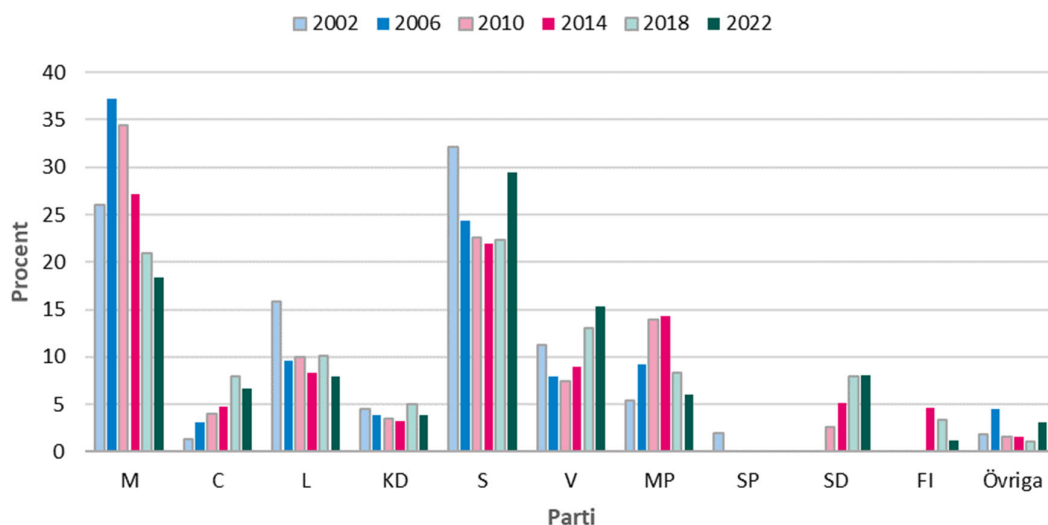
År	Röster i uppsamlingsdistrikt, antal	Röster i uppsamlingsdistrikt, i % av total
1998	6 035	1,4
2002	5 792	1,2
2006	10 031	2,1
2010	27 427	5,1
2014	18 941	3,2
2018	21 326	3,4
2022	20 515	3,3

3.3 RESULTAT I VALET

Resultatet i årets val innebär att åtta partier blir representerade i fullmäktige. Majoriteten, som nu består av Socialdemokraterna (29,4), Vänsterpartiet (15,4) och Miljöpartiet (6,0) fick 50,8 procent av de giltiga rösterna. Övriga partier fördelade sig enligt följande; Moderaterna (18,3), Sverigedemokraterna (8,0), Liberalerna (8,0), Centerpartiet (6,7), Kristdemokraterna (3,8). Till skillnad från föregående val klarande inte Feministiskt Initiativ spårren om 3 procent och kom därmed inte in i kommunfullmäktige då partiet fick 1,2 procent av rösterna.

Vid årets val ökade Socialdemokraterna med drygt 7 procentenheter och blev största partiet för andra valet i rad efter att tidigare ha minskat tre val i rad under åren 2006 - 2014. I dessa val var Moderaterna största parti även om de minskat kontinuerligt sedan 2006 då de nådde ett valresultat på drygt 37 procent. Bland övriga partier har Vänsterpartiet ökat med 2,3 procentenheter och Sverigedemokraterna med 0,1 procentenhet medan övriga partier i kommunfullmäktige minskat jämfört med valet 2018. Moderaterna minskade med knappt 3 procentenheter, Miljöpartiet och Liberalerna med drygt 2 procentenheter vardera och Centerpartiet och Kristdemokraterna med drygt 1 procentenhet vardera. Eftersom Feministiskt Initiativ inte tog sig in i kommunfullmäktige redovisas inte partiet separat i följande tabeller, utan ligger under kategorin Övriga partier. Detta faktum samt att det nystartade partiet Nyans fick 0,8 procent av rösterna bidrar till att denna grupp växt betydligt jämfört med föregående val.

Figur 2 Andel röster på partier i kommunalvalen i Stockholm 2002 – 2022



Rösterna i valkretsar avgör antalet mandat och rösterna utföll enligt följande. Siffrorna i följande tabell visar andelarna i procent av antalet giltiga röster.

Tabell 3 Andel röster på parti i kommunalvalet i Stockholm 2022 efter de 6 valkretsarna

Parti	Valkrets						Hela staden
	I	II	III	IV	V	VI	
	Södermalm-Enskede	Bromma-Kungsholmen	Norrmalm - Östermalm - Gamla Stan	Östra Söderort	Västra Söderort	Yttre Västerort	
m	13,8	23,8	30,5	11,3	14,0	15,1	18,3
c	6,7	9,1	8,2	4,7	5,9	5,1	6,7
l	7,2	11,8	12,3	4,5	5,8	5,1	8,0
kd	2,9	4,7	5,9	2,6	2,9	3,9	3,8
s	32,4	25,3	20,2	33,6	33,4	32,9	29,4
v	18,6	8,6	6,5	23,0	19,5	17,1	15,4
mp	7,9	5,8	5,2	6,4	6,2	3,8	6,0
sd	6,8	7,4	7,6	9,6	8,1	9,4	8,0
Övriga	3,7	3,5	3,5	4,3	4,2	7,6	4,3

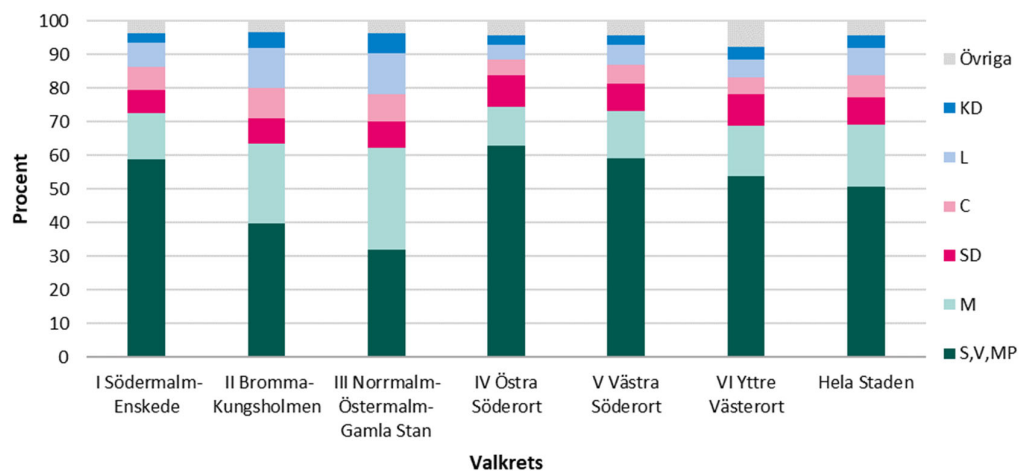
Partiernas stöd varierar mellan valkretsarna. Moderaterna har sitt starkaste stöd i de mer centrala valkretsarna, framför allt i II, Bromma-Kungsholmen och III, Norrmalm-Öster-

malm-Gamla Stan. Socialdemokraterna däremot har i stället ett jämnare stöd över valkretsarna men med en tyngdpunkt i stadens yttre valkretsar, VI Yttre Västerort, IV Östra Söderort och V Västra Söderort.

Den nya majoriteten bestående av Socialdemokraterna, Vänsterpartiet och Miljöpartiet fick 50,8 procent av rösterna och tar över efter den tidigare blå-gröna majoriteten.

Den nya majoriteten har övertaget framför allt i Söderort där de ligger på 63 procent i valkrets IV Östra Söderort och drygt 60 procent i V Västra Söderort samt i I Södermalm-Enske. Det omvända gäller i II Bromma-Kungsholmen och framför allt III Norrmalm-Östermalm-Gamla stan där framför allt Moderaterna, Liberalerna och Kristdemokraterna har sina starkaste fästen.

Figur 3 Andel röster på majoriteten samt övriga partier i kommunalvalet i Stockholm 2022 efter valkretsar



Om man studerar de enskilda partiernas resultat i de 592 valdistrikten ser man markanta skillnader. Följande tabell visar i vilka valdistrikt som partierna i kommunfullmäktige uppnådde sitt bästa respektive sämsta resultat i årets kommunalval.

Tabell 4 Det bästa respektive sämsta resultatet i Stockholms kommunalval 2022 uppdelat per parti

Parti	Bästa resultat		Sämsta resultat		Resultat	
	Valdistrikt	%	Valdistrikt	%	Hela staden	
m	Oscar 2 Garnisonen-Dipl	47,7	Spånga 18 Rinkebystråket	3,0	18,3	
c	S:t Göran 2 Fredhäll N	20,3	Kista 8 Nidarosgatan	1,2	6,7	
l	Västerled 1 Smedslätten V	23,4	Spånga 22 Rinkebysvängen Ö	0,0	8,0	
kd	Oscar 2 Garnisonen-Dipl	10,5	Spånga 23 Rinkebysvängen S	0,3	3,8	
s	Kista 4 Akalla V	44,7	Oscar 2 Garnisonen-Dipl	8,2	29,4	
v	Skarpnäck 4 Bergsråds v m fl	40,7	Oscar 2 Garnisonen-Dipl	1,6	15,4	
mp	Skarpnäck 11 Björkhagen Ö	16,9	Skärholmen 10 Portholmsg m fl	1,0	6,0	
sd	Farsta 29 Sköndal C	18,4	Spånga 27 Rinkeby mellersta	1,7	8,0	

Tabellen visar stora skillnader i partisympatier i olika delar av Stockholms stad. För Moderaterna ligger det valdistrikt som visade det bästa resultatet i stadsdelen Oscars kyrka och det sämsta i Rinkeby. För Socialdemokraterna är resultatet nästan det motsatta, det valdistrikt som visade det bästa resultatet ligger i stadsdelen Akalla och det som visade sämst resultat i stadsdelen Oscars kyrka. Se vidare tabell 7 i tabellbilagan samt kartbilaga för mer information om var respektive parti har sina starkaste fästen.

Årets kommunalval resulterade i följande mandatfördelning valkretsvis:

Tabell 5 Mandatfördelningen efter kommunalvalet 2022, efter valkrets och kön

Parti	Valkrets						Hela staden		
	I Söder- malm- Enskede	II Bromma- Kungsholmen	III Norrmalm - Östermalm - Gamla Stan	IV Östra Söderort	V Västra Söderort	VI Yttre Västerort	Män	Kvin- nor	
m	3	4	6	2	3	2	20	8	12
c	1	2	1	1	1	1	7	4	3
l	1	2	2	1	1	1	8	3	5
kd	1	1	1	-	-	1	4	2	2
s	7	4	4	5	6	5	31	15	16
v	4	1	1	4	3	3	16	7	9
mp	2	1	1	1	1	-	6	3	3
sd	2	1	2	2	1	1	9	6	3
Samtliga	21	16	18	16	16	14	101	48	53

Den nya majoriteten i kommunfullmäktige, Socialdemokraterna, Vänsterpartiet och Miljöpartiet fick tillsammans 53 mandat. Se vidare tabell 9 i tabellbilagan.

Antalet kvinnor i fullmäktige har ökat något och fördelningen är nu 53 kvinnor och 48 män jämfört med 51 kvinnor och 50 män efter föregående val. Liberalerna och Moderaterna har högst andel kvinnor med 62,5 respektive 60 procent. Även i Vänsterpartiet, Socialdemokraterna och Kristdemokraterna är minst hälften av ledamöterna kvinnor. Av Centerpartiets ledamöter är knappt 43 procent kvinnor och i Sverigedemokraterna en tredjedel.

Vid årets val valde 117 178 personer eller 19 procent av samtliga röstande att utnyttja rättigheten att kryssa i en speciell kandidat på valsedeln. Intresset för att personrösta har minskat succesivt sedan valet 2010 då 23,7 procent av de röstande utnyttjade detta. I de närmast följande valen 2014 och 2018 valde 22,3 respektive 20,1 procent av de röstande att göra detta.

Resultatet i årets val innebär att följande nio kandidater klarade spärren på fem procent av partiets röster i valkretsen för att väljas in på personligt röstetal:

- Erik Slottner KD
- Anna König Jerlmyr M
- Karin Ernlund C
- Nike Örbrink KD
- Clara Lindblom V
- Gabriel Eugen Kroon SD
- Jan Oskar Jönsson L
- Ali Isamil C
- Rashid Mohammed V

En sammanfattning av mandatfördelningen för de senaste valen framgår av följande tabell.

Tabell 6 Mandatfördelningen mellan partierna i Stockholms stads kommunfullmäktige efter valen 2002-2022

Parti	År					
	2002	2006	2010	2014	2018	2022
m	27	41	38	28	22	20
c	-	1	3	3	8	7
l	17	10	10	9	10	8
kd	5	3	1	2	5	4
s	35	27	25	24	23	31
v	11	9	8	10	13	16
mp	6	10	16	16	9	6
sd	-	-	-	6	8	9
fi	-	-	-	3	3	-
Summa	101	101	101	101	101	101

Stockholms stad är indelad i 28 distrikt. Indelningen i distrikt bygger på tidigare församlingsindelning och är även namngivna efter dessa.

I följande tabell jämförs årets resultat på distriktsnivå med resultatet efter valet 2018 för de i kommunfullmäktige representerade partierna. Siffrorna visar skillnader mellan valresultaten i procentenheter. Partiernas största positiva respektive negativa förändrade resultat är markerade i tabellen som understrukna.

Socialdemokraterna ökade mest i Maria, med 11,9 procentenheter och minskade mest i Spånga med 6,8 procentenheter. Partiet hade både den största positiva respektive negativa förändringen bland alla partier i kommunfullmäktige sedan föregående val. Framförallt är det distrikten Högalid, Katarina, Maria och Sofia som sticker ut med runt 11 procentenheters ökning sedan föregående val. Moderaterna ökade i två distrikt varav mest i Hedvig Eleonora med 2,4 procent. Den största minskningen för partiet återfanns i Domkyrkoförsamlingen med 5,0 procentenheter.

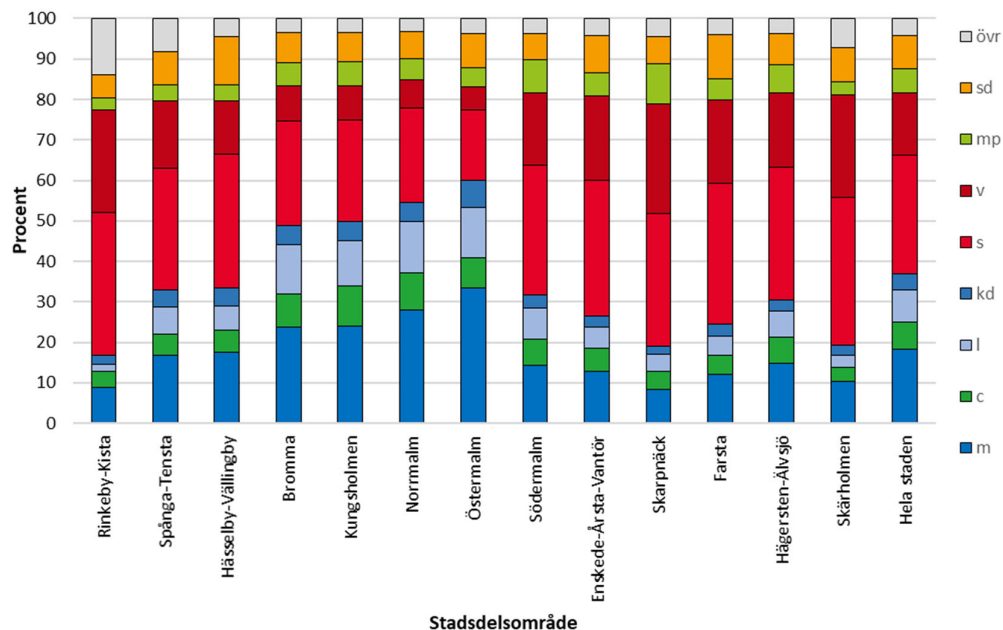
Liberalerna, Kristdemokraterna och Miljöpartiet har alla tre backat i samtliga distrikt och Centerpartiet och Moderaterna har backat i majoriteten av distrikten. Socialdemokraterna har ökat i alla distrikt utom tre medan Vänsterpartiet backade i endast ett distrikt där minskningen var marginell jämfört med föregående val. Sverigedemokraterna gick framåt i 16 av de 28 distrikten och backade i 12. Förändringarna för partiet var också mer marginella jämfört med övriga partier i fullmäktige.

Tabell 7 Resultat per distrikt i valet till kommunfullmäktige 2022 jämfört med valet 2018, procentenheter

Distrikt	Parti							
	m	c	l	kd	s	v	mp	sd
Domkyrkoförs	<u>-5,0</u>	-0,2	-3,3	-2,1	9,0	1,3	-0,7	0,3
Johannes	-2,6	-1,2	-2,5	-2,5	9,0	0,6	-1,7	0,7
Adolf Fredrik	-3,0	-2,0	-1,5	-1,3	7,8	0,6	-1,6	0,7
Gustav Vasa	-2,7	-0,9	-2,1	-1,8	9,3	0,0	-1,6	-0,4
Matteus	-2,5	-1,1	-2,4	-1,0	9,7	<u>-0,2</u>	-2,6	0,1
Engelbrekt	-3,1	-0,5	-2,6	-2,0	8,2	1,3	-1,8	0,2
Hedvig Eleonora	<u>2,4</u>	-1,5	<u>-5,0</u>	<u>-3,6</u>	6,0	0,1	<u>-0,6</u>	<u>0,8</u>
Oscar	0,5	-1,0	-4,4	-3,0	7,2	0,3	-1,3	0,4
Kungsholmen	-2,2	-2,1	-2,4	-1,6	9,5	0,5	-1,8	0,0
Sankt Göran	-4,0	-1,6	-2,0	-1,3	9,2	1,2	-1,9	0,2
Essinge	-2,8	-1,2	-3,5	-1,5	9,7	1,2	-2,6	0,7
Högalid	-2,8	-1,5	-1,9	-0,9	11,5	2,5	-3,5	-0,5
Katarina	-2,4	-2,0	-1,8	-1,0	11,3	2,2	-3,4	-0,4
Maria	-3,5	-0,8	-2,5	-1,4	<u>11,9</u>	2,1	-3,5	-0,1
Sofia	-3,4	-2,4	-2,7	-0,8	11,6	2,1	-2,9	0,5
Hägersten	-3,2	-1,8	-1,3	-0,8	10,4	3,1	-3,4	-0,2
Brännkyrka	-2,8	-1,7	-2,4	-0,8	7,6	2,4	-2,1	0,4
Vantör	-2,9	-1,1	-1,6	-0,7	4,2	4,6	-2,0	0,2
Enskede	-2,3	<u>-4,1</u>	-1,4	-0,8	10,1	2,8	-2,3	-0,1
Skarpnäck	-2,7	-1,1	-1,4	-0,9	7,9	5,0	<u>-3,6</u>	-0,2
Farsta	-3,2	-1,0	-1,7	-1,2	6,1	4,0	-2,1	-0,1
Skärholmen	-1,9	0,4	<u>-1,2</u>	-0,8	-3,6	<u>5,4</u>	-1,4	-0,2
Bromma	-3,2	-1,6	-2,7	-1,4	9,8	1,1	-2,4	0,1
Västerled	-2,1	-0,5	-2,2	-2,6	8,4	0,4	-1,8	-0,1
Vällingby	-3,8	-0,2	-3,0	-1,2	5,7	2,2	-1,5	0,3
Spånga	-3,0	<u>1,1</u>	-2,3	-0,6	<u>-6,8</u>	4,4	-2,8	0,5
Kista	-3,5	0,3	-1,6	<u>-0,4</u>	-3,0	4,6	-2,4	<u>-0,9</u>
Hässelby	-2,8	-0,4	-2,1	-1,0	3,9	1,6	-1,3	0,4

Följande diagram visar fördelningen av röster på de politiska partierna 2022 per stadsdelsområde, vilket motsvarar stadens tretton stadsdelsnämnder. Liksom för valkretsarna blir det även här tydligt att Moderaterna är starkast i innerstaden och Bromma medan Socialdemokraterna är starkast i Söder- respektive övriga västerort. Se vidare tabell 1.2 samt 2.2 i tabellbilagan.

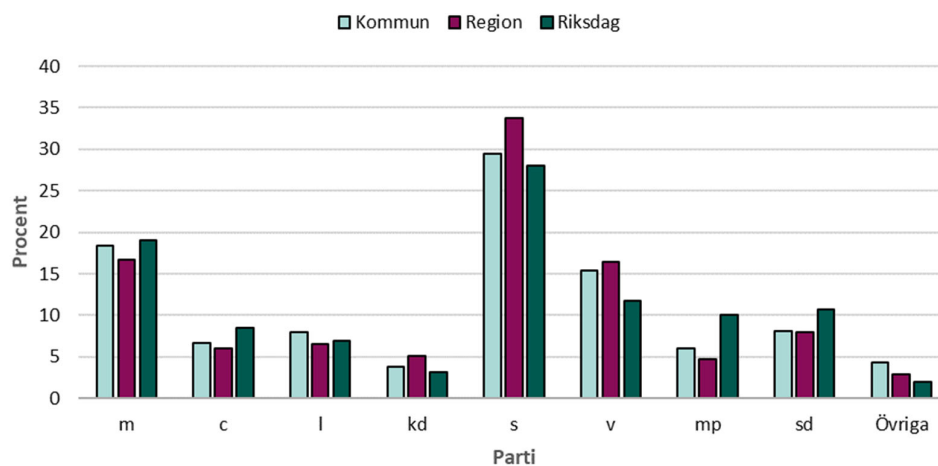
Figur 4 Andel röster på de politiska partierna i kommunalvalet i Stockholm 2022 efter stadsdelsområde



3.4 JÄMFÖRELSENER MELLAN DE OLIKA VALEN 2022

Här jämförs hur Stockholms stads röstberättigade röstade i de tre allmänna valen 2022. Socialdemokraterna, Vänsterpartiet och Kristdemokraterna nådde sina bästa resultat i regionvalet. Det motsatta gällde för Moderaterna som i stället nådde sitt bästa resultat i riksdagsvalet där ovanstående tre partier nådde sina sämsta resultat. För framför allt Miljöpartiet och Sverigedemokraterna, men även Moderaterna och Centerpartiet ligger siffrorna i riksdagsvalet högre än i de andra valen. Liberalerna är det enda av partierna som är representerade i kommunfullmäktige som lyckades bättre i kommunvalet än både i region- och riksdagsvalet. Diagrammet nedan visar hur de röstberättigade i Stockholms stad har röstat i de tre valen till kommun, region och riksdag 2022.

Figur 4 Andel röster i Stockholms stad på partier i de tre allmänna valen 2022



Följande tabell visar en jämförelse av partiernas resultat i riksdags- och kommunalvalet på valkretsnivå i Stockholm. I tabellen uppges skillnaderna i procentenheter. Positiva värden betyder högre andel röster i kommunalvalet än i riksdagsvalet.

Tabell 8 Skillnad i andel röster i Stockholms stad på partier mellan kommunal- och riksdagsvalet 2022, procentenheter

Parti	Valkrets						Hela staden
	I Södermalm- Enskede	II Bromma- Kungsholmen	III Norrmalm - Östermalm - Gamla Stan	IV Östra Söderort	V Västra Söderort	VI Yttre Västerort	
m	-0,7	-0,9	-0,8	-0,4	-0,5	-0,6	-0,7
c	-2,1	-2,0	-2,5	-1,3	-1,4	-1,1	-1,8
l	1,0	2,3	1,2	0,5	0,9	1,0	1,1
kd	0,6	0,9	1,4	0,3	0,3	0,5	0,7
s	1,8	0,9	1,2	1,2	1,5	1,0	1,4
v	5,7	2,2	1,8	5,3	4,4	1,4	3,6
mp	-6,5	-2,6	-1,8	-5,6	-5,0	-1,8	-4,0
sd	-2,4	-3,0	-3,0	-2,5	-2,5	-2,5	-2,6

Den största skillnaden i andelen röster mellan kommunal- och riksdagsvalen har Miljöpartiet och Vänsterpartiet. Miljöpartiet har ett sämre resultat i kommunalvalet, 4 procentenheter, än i riksdagsvalet medan Vänsterpartiet tvärtom har ett bättre resultat i kommunalvalet med 3,6 procentenheter.

Miljöpartiet och Vänsterpartiet är också de två partier som står för den största skillnaden i en enskild valkrets. För Miljöpartiet var den största skillnaden mellan valen i valkrets I, Södermalm-Enskede, där partiet låg 6,5 procentenheter lägre i kommunalvalet än i riksdagsvalet. I samma valkrets låg Vänsterpartiet 5,7 procentenheter högre i kommunfullmäktigevallet än i riksdagsvalet. Socialdemokraterna, Liberalerna och Kristdemokraterna var de tre partier som utöver Vänsterpartiet lyckades bättre i kommunalvalet än i riksdagsvalet, medan Sverigedemokraterna, Centerpartiet och Moderaterna lyckades sämre. Moderaterna och Kristdemokraterna är de partier där skillnaden är minst mellan kommunal- och riksdagsval med en skillnad på 0,7 procentenheter vardera.

De partier som lyckades bättre i kommunalvalet än i riksdagsvalet gjorde det i alla valkretsar. På samma sätt gjorde de partier som lyckades sämre i kommunalvalet än i riksdagsvalet också det i samtliga valkretsar.

4 REGIONVALET I STOCKHOLM 2022

I hela Stockholms län röstade 1 461 096 personer till regionvalet, vilket bland invånarna i länet innebär ett valdeltagande på 78,2 procent. I valet 2018 röstade 82,4 procent vilket innebär att valdeltagandet minskat med 4,2 procentenheter. Jämfört med föregående val har Moderaterna backat med 2,1 procentenheter och Socialdemokraterna gått framåt med 6,8 procentenheter, vilket också är den största enskilda förändringen jämfört med föregående val.

Socialdemokraterna, Centerpartiet och Miljöpartiet styr tillsammans i minoritet. De erhöll tillsammans 42,7 procent av de 1 444 006 giltiga rösterna. Socialdemokraterna fick 33,0 procent, Centerpartiet 5,9 och Miljöpartiet 3,8. De styrande partierna har inlett ett samarbete med Vänsterpartiet som fick 11,6 procent. Följande tabell visar resultatet vid valet till regionfullmäktige vid valet 2022 jämfört med valet 2018 för hela regionen.

Tabell 9 Partiernas andelar av rösterna i Stockholms regionval 2018 och 2022 samt differensen mellan valen

Parti	Valår		Differens %-enheter
	2022	2018	
m	20,2	22,3	-2,1
c	5,9	8,0	-2,1
l	6,0	8,0	-2,0
kd	6,6	7,7	-1,1
s	33,0	26,2	6,8
v	11,6	10,6	1,0
mp	3,8	5,6	-1,8
sd	10,7	9,7	1,0
övriga	2,3	1,8	0,5

I regionvalet röstade 618 155 personer från Stockholms stad vilket motsvarade ett valdeltagande på 79,9 procent, det vill säga samma valdeltagande som till kommunfullmäktige. 2018 var motsvarande andel 83,5 procent vilket innebär en minskning jämfört med förra valet på 3,6 procentenheter. De 612 077 giltiga rösterna från Stockholms stad utgjorde drygt 42 procent av det totala antalet giltiga rösterna i regionvalet. Tabellen nedan visar andelen röster per parti i regionvalet i Stockholms stad respektive länet, inklusive Stockholms stad.

Tabell 10 Partiernas andelar av rösterna i Stockholms regionval 2022 bland röstberättigade i Stockholms stad respektive röstberättigade i hela regionen samt differensen däremellan

Parti	Valår 2022		Differens %-enheter
	Stockholm	Regionen	
m	16,8	20,2	3,4
c	6,0	5,9	-0,2
l	6,5	6,0	-0,5
kd	5,1	6,6	1,5
s	33,7	33,0	-0,7
v	16,4	11,6	-4,8
mp	4,7	3,8	-0,9
sd	7,9	10,7	2,8
övriga	2,9	2,3	-0,6

Moderaterna och Vänsterpartiet var de partier där skillnaden är störst mellan hur de röstberättigade från Stockholms stad och röstberättigade från hela länet röstade i regionvalet. Moderaterna hade en svagare ställning hos Stockholms stads röstberättigade jämfört med dess ställning hos röstberättigade i hela länet, medan motsatt förhållande råder för Vänsterpartiet. Utöver Moderaterna var det Kristdemokraterna och Sverigedemokraterna som hade en svagare ställning hos Stockholms stads röstberättigade jämfört med dess ställning hos röstberättigade i hela länet. Resterande partier hade en starkare ställning bland Stockholms röstberättigade.

5 RIKSDAGSVALET I STOCKHOLM 2022

I Stockholms valkrets röstade 611 908 personer i riksdagsvalet vilket innebär ett valdeltagande på 84 procent. Det motsvarar en minskning med 3,3 procentenheter jämfört med valet 2018 då 87,3 procent röstade. I årets val tillsatte Stockholms valkrets 34 riksdagsmandat, vilket är 2 fler än i valet 2018. Skillnaden beror på att Stockholms valkrets tilldelades två mandat fler av de 39 utjämningsmandaten eftersom Stockholms stad var bland de starkaste valkretsarna för fler partier i årets val jämfört med föregående val.

Socialdemokraterna blev största parti med 28,1 procent av de 606 754 giltiga rösterna och får därmed tillsätta 9 av Stockholms stads riksdagsmandat, vilket är en ökning för partiet med 1 mandat jämfört med valet 2018. Moderaterna fick 19,1 procent och därmed 6 mandat, vilket var en minskning med 1 mandat jämfört med 2018. Centerpartiet och Liberalerna fick 3 mandat var och Kristdemokraterna 1 mandat. Vänsterpartiet, Miljöpartiet och Sverigedemokraterna fick fyra mandat var. Följande tabell visar partiernas andelar av stockholmarnas röster i riksdagsvalen 2022 och 2018.

Tabell 11 Partiernas andelar av rösterna i riksdagsvalet 2018 och 2022 samt differensen mellan valen

Parti	Valår		Differens %-enheter
	2022	2018	
m	19,1	21,9	-2,8
c	8,5	9,1	-0,6
l	6,9	7,9	-1,0
kd	3,2	4,9	-1,7
s	28,1	23,8	4,3
v	11,7	13,1	-1,4
mp	10,0	7,7	2,3
sd	10,7	9,8	0,9
övriga	1,9	1,2	0,7

Vid en jämförelse mellan resultaten i riksdagsvalet för de röstberättigade i Stockholm och för de röstberättigade i hela riket kan utläsas att Vänsterpartiet och Miljöpartiet är starkare i Stockholm än i övriga landet. Miljöpartiets stöd i Stockholm har dessutom stärkts sedan förra valet. Även Liberalerna och Centerpartiet har ett starkare stöd i Stockholms valkrets jämfört med övriga riket. Sverigedemokraterna har stärkt sitt stöd i Stockholms valkrets men har långt större väljarstöd i övriga riket. Även Socialdemokraterna och Kristdemokraterna har starkare stöd i övriga riket jämfört med Stockholm, skillnaden är dock betydligt mindre jämfört med Sverigedemokraterna. Moderaterna har lika stort stöd i Stockholm som i hela riket. Följande tabell visar partiernas andelar av rösterna i riksdagsvalet 2022 bland röstberättigade i Stockholms stad respektive röstberättigade i hela riket.

Tabell 12 Partiernas andelar av rösterna i riksdagsvalet 2022 bland röstberättigade i Stockholms stad respektive röstberättigade i hela riket

Parti	Valår 2022		Differens %-enheter
	Stockholm	Riket	
m	19,1	19,1	0,0
c	8,5	6,7	1,8
l	6,9	4,6	2,3
kd	3,2	5,3	-2,1
s	28,1	30,3	-2,2
v	11,7	6,8	4,9
mp	10,0	5,1	4,9
sd	10,7	20,5	-9,8
övriga	1,9	1,6	0,3

Tabell 1.1 Kommunfullmäktigeval 2022. Godkända valsedlar partivis i valkretsar och distrikt

	Godkända valsedlar, partifördelning										Godkända valsedlar, partifördelning, %									
	m	c	l	kd	s	v	mp	sd	övr	Totalt	m	c	l	kd	s	v	mp	sd	övr	Totalt
Valkrets I	16 563	8 022	8 704	3 473	39 020	22 334	9 559	8 207	4 410	120 292	13,8	6,7	7,2	2,9	32,4	18,6	7,9	6,8	3,7	100
därav upps.distr.	588	285	258	137	1 023	644	272	289	140	3 636	16,2	7,8	7,1	3,8	28,1	17,7	7,5	7,9	3,9	100
Distrikten	15 975	7 737	8 446	3 336	37 997	21 690	9 287	7 918	4 270	116 656	13,7	6,6	7,2	2,9	32,6	18,6	8,0	6,8	3,7	100
Enskede	3 591	1 840	1 677	752	9 220	5 497	2 075	2 088	1 045	27 785	12,9	6,6	6,0	2,7	33,2	19,8	7,5	7,5	3,8	100
Högalid	2 606	1 515	1 580	602	7 430	4 555	2 090	1 414	908	22 700	11,5	6,7	7,0	2,7	32,7	20,1	9,2	6,2	4,0	100
Katarina	3 227	1 500	1 763	704	8 046	4 945	1 897	1 727	915	24 724	13,1	6,1	7,1	2,8	32,5	20,0	7,7	7,0	3,7	100
Maria	1 898	912	1 127	351	4 527	2 600	1 096	872	526	13 909	13,6	6,6	8,1	2,5	32,5	18,7	7,9	6,3	3,8	100
Sofia	4 653	1 970	2 299	927	8 774	4 093	2 129	1 817	876	27 538	16,9	7,2	8,3	3,4	31,9	14,9	7,7	6,6	3,2	100
Valkrets II	25 123	9 536	12 396	4 936	26 679	9 087	6 154	7 794	3 635	105 340	23,8	9,1	11,8	4,7	25,3	8,6	5,8	7,4	3,4	100
därav upps.distr.	718	275	320	137	687	342	182	249	97	3 007	23,9	9,1	10,6	4,6	22,8	11,4	6,1	8,3	3,2	100
Distrikten	24 405	9 261	12 076	4 799	25 992	8 745	5 972	7 545	3 538	102 333	23,8	9,1	11,8	4,7	25,4	8,5	5,8	7,4	3,5	100
Bromma	6 806	2 452	3 273	1 375	9 352	3 334	1 879	2 750	1 172	32 393	21,0	7,6	10,1	4,2	28,9	10,3	5,8	8,5	3,6	100
Kungsholmen	3 796	1 258	1 949	752	3 476	1 018	788	979	498	14 514	26,2	8,7	13,4	5,2	23,9	7,0	5,4	6,7	3,4	100
Sankt Göran	6 751	2 988	2 991	1 319	7 432	2 589	1 758	2 094	1 036	28 958	23,3	10,3	10,3	4,6	25,7	8,9	6,1	7,2	3,6	100
Essinge	1 406	729	640	257	1 571	594	390	498	229	6 314	22,3	11,5	10,1	4,1	24,9	9,4	6,2	7,9	3,6	100
Västerled	5 646	1 834	3 223	1 096	4 161	1 210	1 157	1 224	603	20 154	28,0	9,1	16,0	5,4	20,6	6,0	5,7	6,1	3,0	100
Valkrets III	33 481	9 002	13 517	6 514	22 122	7 172	5 677	8 348	3 825	109 658	30,5	8,2	12,3	5,9	20,2	6,5	5,2	7,6	3,5	100
därav upps.distr.	1 242	337	463	245	746	302	229	323	112	3 999	31,1	8,4	11,6	6,1	18,7	7,6	5,7	8,1	2,8	100
Distrikten	32 239	8 665	13 054	6 269	21 376	6 870	5 448	8 025	3 713	105 659	30,5	8,2	12,4	5,9	20,2	6,5	5,2	7,6	3,5	100
Adolf Fredrik	1 697	482	785	319	1 284	425	306	439	194	5 931	28,6	8,1	13,2	5,4	21,6	7,2	5,2	7,4	3,3	100
Domkyrkoförs	754	255	353	207	871	397	263	304	174	3 578	21,1	7,1	9,9	5,8	24,3	11,1	7,4	8,5	4,9	100
Engelbrekt	5 529	1 658	2 339	1 121	3 830	1 506	1 193	1 376	745	19 297	28,7	8,6	12,1	5,8	19,8	7,8	6,2	7,1	3,9	100
Gustav Vasa	2 911	905	1 293	483	2 527	786	592	657	334	10 488	27,8	8,6	12,3	4,6	24,1	7,5	5,6	6,3	3,2	100
Hedvig Eleonora	3 341	447	961	615	984	248	261	741	287	7 885	42,4	5,7	12,2	7,8	12,5	3,1	3,3	9,4	3,6	100
Johannes	2 385	735	1 016	435	1 900	547	383	622	252	8 275	28,8	8,9	12,3	5,3	23,0	6,6	4,6	7,5	3,0	100
Matteus	6 134	2 164	2 859	1 071	5 277	1 575	1 236	1 435	709	22 460	27,3	9,6	12,7	4,8	23,5	7,0	5,5	6,4	3,2	100
Oscar	9 488	2 019	3 448	2 018	4 703	1 386	1 214	2 451	1 018	27 745	34,2	7,3	12,4	7,3	17,0	5,0	4,4	8,8	3,7	100

	Godkända valsedlar, partifördelning									Godkända valsedlar, partifördelning, %										
	m	c	l	kd	s	v	mp	sd	övr	Totalt	m	c	l	kd	s	v	mp	sd	övr	Totalt
Valkrets IV	10 920	4 494	4 321	2 531	32 463	22 235	6 202	9 238	4 187	96 591	11,3	4,7	4,5	2,6	33,6	23,0	6,4	9,6	4,3	100
därav upps.distr.	358	117	121	70	797	593	176	251	109	2 592	13,8	4,5	4,7	2,7	30,7	22,9	6,8	9,7	4,2	100
Distrikten	10 562	4 377	4 200	2 461	31 666	21 642	6 026	8 987	4 078	93 999	11,2	4,7	4,5	2,6	33,7	23,0	6,4	9,6	4,3	100
Farsta	4 329	1 604	1 679	1 041	12 339	7 370	1 836	3 906	1 392	35 496	12,2	4,5	4,7	2,9	34,8	20,8	5,2	11,0	3,9	100
Skarpnäck	2 650	1 446	1 305	623	10 004	8 058	2 926	2 058	1 370	30 440	8,7	4,8	4,3	2,0	32,9	26,5	9,6	6,8	4,5	100
Vantör	3 583	1 327	1 216	797	9 323	6 214	1 264	3 023	1 316	28 063	12,8	4,7	4,3	2,8	33,2	22,1	4,5	10,8	4,7	100
Valkrets V	14 126	5 894	5 853	2 912	33 637	19 644	6 270	8 116	4 234	100 686	14,0	5,9	5,8	2,9	33,4	19,5	6,2	8,1	4,2	100
därav upps.distr.	504	207	156	98	993	691	213	229	131	3 222	15,6	6,4	4,8	3,0	30,8	21,4	6,6	7,1	4,1	100
Distrikten	13 622	5 687	5 697	2 814	32 644	18 953	6 057	7 887	4 103	97 464	14,0	5,8	5,8	2,9	33,5	19,4	6,2	8,1	4,2	100
Brännkyrka	5 518	1 970	2 004	1 097	11 017	5 194	1 790	3 154	1 165	32 909	16,8	6,0	6,1	3,3	33,5	15,8	5,4	9,6	3,5	100
Hägersten	6 483	3 195	3 212	1 319	15 933	9 805	3 777	3 393	1 813	48 930	13,2	6,5	6,6	2,7	32,6	20,0	7,7	6,9	3,7	100
Skärholmen	1 621	522	481	398	5 694	3 954	490	1 340	1 125	15 625	10,4	3,3	3,1	2,5	36,4	25,3	3,1	8,6	7,2	100
Valkrets VI	12 007	4 044	4 074	3 091	26 252	13 643	3 045	7 479	6 094	79 729	15,1	5,1	5,1	3,9	32,9	17,1	3,8	9,4	7,6	100
därav upps.distr.	403	182	136	122	1279	831	151	267	306	3 677	11,0	4,9	3,7	3,3	34,8	22,6	4,1	7,3	8,3	100
Distrikten	11 604	3 862	3 938	2 969	24 973	12 812	2 894	7 212	5 788	76 052	15,3	5,1	5,2	3,9	32,8	16,8	3,8	9,5	7,6	100
Hässelby	3 706	1 071	1 206	961	6 397	2 478	684	2 508	823	19 834	18,7	5,4	6,1	4,8	32,3	12,5	3,4	12,6	4,1	100
Spånga	3 338	1 237	1 268	847	7 075	4 398	927	1 626	2 776	23 492	14,2	5,3	5,4	3,6	30,1	18,7	3,9	6,9	11,8	100
Kista	1 397	462	318	335	4 952	3 253	402	924	1 264	13 307	10,5	3,5	2,4	2,5	37,2	24,4	3,0	6,9	9,5	100
Vällingby	3 163	1 092	1 146	826	6 549	2 683	881	2 154	925	19 419	16,3	5,6	5,9	4,3	33,7	13,8	4,5	11,1	4,8	100
Hela staden	112 220	40 992	48 865	23 457	180 173	94 115	36 907	49 182	26 380	612 296	18,3	6,7	8,0	3,8	29,4	15,4	6,0	8,0	4,3	100
därav upps.distr.	3 813	1 403	1 454	809	5 525	3 403	1 223	1 608	895	20 133	18,9	7,0	7,2	4,0	27,4	16,9	6,1	8,0	4,4	100
Valdistrikten	108 407	39 589	47 411	22 648	174 648	90 712	35 684	47 574	25 485	592 163	18,3	6,7	8,0	3,8	29,5	15,3	6,0	8,0	4,3	100

Källa: Valmyndigheten/Sweco

Tabell 1.2 Kommunfullmäktigevalet 2022. Godkända valsedlar partivis i stadsdelsområden

	Godkända valsedlar, partifördelning										Godkända valsedlar, partifördelning, %									
	m	c	l	kd	s	v	mp	sd	övr	Totalt	m	c	l	kd	s	v	mp	sd	övr	Totalt
Västerort	24 056	8 148	10 434	5 440	38 486	17 356	5 930	11 186	7 563	128 599	18,7	6,3	8,1	4,2	29,9	13,5	4,6	8,7	5,9	100
Rinkeby-Kista	1 667	754	346	403	6 661	4 706	582	1 089	2 545	18 753	8,9	4,0	1,8	2,1	35,5	25,1	3,1	5,8	13,6	100
Spånga-Tensta	3 068	945	1 240	779	5 366	2 945	747	1 461	1 495	18 046	17,0	5,2	6,9	4,3	29,7	16,3	4,1	8,1	8,3	100
Hässelby-Vällingby	6 869	2 163	2 352	1 787	12 946	5 161	1 565	4 662	1 748	39 253	17,5	5,5	6,0	4,6	33,0	13,1	4,0	11,9	4,5	100
Bromma	12 452	4 286	6 496	2 471	13 513	4 544	3 036	3 974	1 775	52 547	23,7	8,2	12,4	4,7	25,7	8,6	5,8	7,6	3,4	100
Inre staden	56 576	19 537	25 403	11 181	62 632	27 264	15 596	17 426	8 701	244 316	23,2	8,0	10,4	4,6	25,6	11,2	6,4	7,1	3,6	100
Kungsholmen	11 953	4 975	5 580	2 328	12 479	4 201	2 936	3 571	1 763	49 786	24,0	10,0	11,2	4,7	25,1	8,4	5,9	7,2	3,5	100
Norrmalm	13 799	4 487	6 198	2 432	11 408	3 448	2 618	3 299	1 559	49 248	28,0	9,1	12,6	4,9	23,2	7,0	5,3	6,7	3,2	100
Östermalm	17 686	3 923	6 503	3 630	9 097	3 025	2 567	4 422	1 980	52 833	33,5	7,4	12,3	6,9	17,2	5,7	4,9	8,4	3,7	100
Södermalm	13 138	6 152	7 122	2 791	29 648	16 590	7 475	6 134	3 399	92 449	14,2	6,7	7,7	3,0	32,1	17,9	8,1	6,6	3,7	100
Söderort	27 775	11 904	11 574	6 027	73 530	46 092	14 158	18 962	9 226	219 248	12,7	5,4	5,3	2,7	33,5	21,0	6,5	8,6	4,2	100
Enskede-Årsta-Vantör	7 720	3 373	3 089	1 687	19 960	12 423	3 506	5 483	2 513	59 754	12,9	5,6	5,2	2,8	33,4	20,8	5,9	9,2	4,2	100
Skarpnäck	2 426	1 358	1 199	584	9 631	7 940	2 861	1 977	1 338	29 314	8,3	4,6	4,1	2,0	32,9	27,1	9,8	6,7	4,6	100
Farsta	4 329	1 604	1 679	1 041	12 339	7 370	1 836	3 906	1 392	35 496	12,2	4,5	4,7	2,9	34,8	20,8	5,2	11,0	3,9	100
Hägersten-Älvsjö	11 679	5 047	5 126	2 317	25 906	14 405	5 465	6 256	2 858	79 059	14,8	6,4	6,5	2,9	32,8	18,2	6,9	7,9	3,6	100
Skärholmen	1 621	522	481	398	5 694	3 954	490	1 340	1 125	15 625	10,4	3,3	3,1	2,5	36,4	25,3	3,1	8,6	7,2	100
Hela staden¹	112 220	40 992	48 865	23 457	180 173	94 115	36 907	49 182	26 385	612 296	18,3	6,7	8,0	3,8	29,4	15,4	6,0	8,0	4,3	100
(inkl uppsaml.district)																				

Källa: Valmyndigheten/Sweco

1 Inkl röster i uppsamlingsdistrikt som inte kan fördelas på stadsdelsnämnder.

Tabell 2.1

Kommunfullmäktigeval 2022 i länets kommuner

	Röst- berättigade	Därav utländska medborgare	Röstande	Röstnings- procent	Ogiltiga valsedlar ¹
Stockholm	773 389	75 957	618 245	79,9	5 949
Norra kommunerna	591 859	59 517	470 900	79,6	5 002
Danderyd	24 501	1 730	21 539	87,9	131
Ekerö	21 410	1 549	18 463	86,2	218
Järfälla	63 898	7 511	47 178	73,8	564
Lidingö	36 858	2 607	31 447	85,3	218
Norrtälje	53 167	3 002	43 525	81,9	601
Sigtuna	37 702	5 801	26 437	70,1	407
Sollentuna	56 386	5 735	45 257	80,3	420
Solna	67 008	9 094	52 093	77,7	484
Sundbyberg	42 149	5 062	31 940	75,8	363
Täby	56 523	4 097	48 386	85,6	383
Upplands-Bro	23 244	3 277	17 229	74,1	233
Upplands Väsby	36 780	4 673	27 028	73,5	330
Vallentuna	25 925	1 854	21 711	83,7	242
Vaxholm	9 223	389	8 127	88,1	63
Österåker	37 085	3 136	30 540	82,4	345
Södra kommunerna	504 395	58 509	374 792	74,3	4 387
Botkyrka	70 417	11 116	45 493	64,6	432
Haninge	72 859	9 521	52 202	71,6	826
Huddinge	84 765	10 621	62 949	74,3	676
Nacka	81 417	6 482	68 105	83,6	579
Nykvarn	8 674	495	7 385	85,1	116
Nynäshamn	23 413	2 255	18 040	77,1	238
Salem	12 730	989	10 284	80,8	135
Södertälje	77 540	12 085	49 124	63,4	665
Tyresö	37 247	2 739	31 025	83,3	360
Värmdö	35 333	2 206	30 185	85,4	360
Stockholms län	1 869 643	193 983	1 463 937	78,3	15 338

Källa: Valmyndigheten/Sweco

¹ Inkl blanka röster

Tabell 2.2

Kommunfullmäktigeval 2022 efter stadsdelsområde

	Röst- berättigade	Därav utländska medborgare	Röstande	Röstnings- procent	Ogiltiga valsedlar ¹
Västerort	187 376	25 065	129 928	69,3%	1 329
Rinkeby-Kista	37 808	8 614	18 929	50,1%	176
Spånga-Tensta	28 354	4 405	18 216	64,2%	170
Hässelby-Vällingby	57 432	7 488	39 747	69,2%	494
Bromma	63 782	4 558	53 036	83,2%	489
Inre staden	295 864	22 096	246 273	83,2%	1 957
Kungsholmen	59 804	4 031	50 227	84,0%	441
Norrmalm	59 466	4 209	49 628	83,5%	380
Östermalm	65 819	6 623	53 212	80,8%	379
Södermalm	110 775	7 233	93 206	84,1%	757
Söderort	290 149	28 796	221 529	76,4%	2 281
Enskede-Årsta-Vantör	80767	9 090	60 398	74,8%	644
Skarpnäck	36391	3 008	29 586	81,3%	272
Farsta	47744	4 115	35 943	75,3%	447
Hägersten-Älvsjö	97645	7 376	79 794	81,7%	735
Skärholmen	27602	5 207	15 808	57,3%	183
Hela staden²	773 389	75 957	618 245	79,9%	5 949
(inkl uppsamlingsdistrikt)					

Källa: Valmyndigheten/Sweco

1 Inkl blanka röster

2 Inkl röstande i sex uppsamlingsdistrikt som inte kan fördelas på stadsdelsnämnder.

Tabell 3

Kommunfullmäktigeval 2022. Godkända valsedlar, partifördelning i länets kommuner

	Godkända valsedlar, partifördelning										Godkända valsedlar, partifördelning, %									
	m	c	l	kd	s	v	mp	sd	övr	Totalt	m	c	l	kd	s	v	mp	sd	övr	Totalt
Stockholm	112 220	40 992	48 865	23 457	180 173	94 115	36 907	49 182	26 385	612 296	18,3	6,7	8,0	3,8	29,4	15,4	6,0	8,0	4,3	100
Norra kommunerna	133 237	36 229	35 522	21 639	115 971	30 071	18 020	51 099	24 110	465 898	28,6	7,8	7,6	4,6	24,9	6,5	3,9	11,0	5,2	100
Danderyd	7 807	4 667	2 380	1 417	2 094	385	768	1 223	667	21 408	36,5	21,8	11,1	6,6	9,8	1,8	3,6	5,7	3,1	100
Ekerö	4 769	1 122	1 627	1 285	3 953	584	1 018	2 400	1 487	18 245	26,1	6,1	8,9	7,0	21,7	3,2	5,6	13,2	8,2	100
Järfälla	9 682	2 654	3 379	2 056	14 628	4 971	1 663	5 477	2 104	46 614	20,8	5,7	7,2	4,4	31,4	10,7	3,6	11,7	4,5	100
Lidingö	8 752	4 524	2 729	1 590	4 117	1 157	1 197	1 706	5 457	31 229	28,0	14,5	8,7	5,1	13,2	3,7	3,8	5,5	17,5	100
Norrälja	10 780	2 972	2 682	1 565	11 914	2 211	1 361	8 238	1 201	42 924	25,1	6,9	6,2	3,6	27,8	5,2	3,2	19,2	2,8	100
Sigtuna	7 995	1 024	1 126	1 222	7 547	1 627	836	3 583	1 070	26 030	30,7	3,9	4,3	4,7	29,0	6,3	3,2	13,8	4,1	100
Sollentuna	13 241	3 231	3 591	2 422	12 412	2 747	1 924	3 864	1 405	44 837	29,5	7,2	8,0	5,4	27,7	6,1	4,3	8,6	3,1	100
Solna	13 832	3 323	3 467	1 744	16 907	4 908	2 317	4 120	991	51 609	26,8	6,4	6,7	3,4	32,8	9,5	4,5	8,0	1,9	100
Sundbyberg	6 821	2 226	2 234	1 300	9 723	4 201	1 525	3 107	440	31 577	21,6	7,0	7,1	4,1	30,8	13,3	4,8	9,8	1,4	100
Täby	18 970	3 997	6 866	2 667	8 159	1 037	1 830	3 999	478	48 003	39,5	8,3	14,3	5,6	17,0	2,2	3,8	8,3	1,0	100
Upplands-Bro	4 387	865	909	993	4 821	1 400	436	2 995	190	16 996	25,8	5,1	5,3	5,8	28,4	8,2	2,6	17,6	1,1	100
Upplands Väsby	5 584	1 257	1 009	1 168	7 113	2 078	805	3 928	3 756	26 698	20,9	4,7	3,8	4,4	26,6	7,8	3,0	14,7	14,1	100
Vallentuna	7 052	1 965	1 513	974	4 657	873	1 059	3 189	187	21 469	32,8	9,2	7,0	4,5	21,7	4,1	4,9	14,9	0,9	100
Vaxholm	2 018	1 026	383	226	1 118	522	229	558	1 984	8 064	25,0	12,7	4,7	2,8	13,9	6,5	2,8	6,9	24,6	100
Österåker	11 547	1 376	1 627	1 010	6 808	1 370	1 052	2 712	2 693	30 195	38,2	4,6	5,4	3,3	22,5	4,5	3,5	9,0	8,9	100
Södra kommunerna	85 770	20 723	17 230	18 724	105 698	27 237	14 560	49 788	30 675	370 405	23,2	5,6	4,7	5,1	28,5	7,4	3,9	13,4	8,3	100
Botkyrka	6 110	1 531	1 238	3 367	14 193	4 860	1 384	5 606	6 772	45 061	13,6	3,4	2,7	7,5	31,5	10,8	3,1	12,4	15,0	100
Haninge	11 847	2 944	2 377	2 340	15 109	3 974	1 348	9 702	1 735	51 376	23,1	5,7	4,6	4,6	29,4	7,7	2,6	18,9	3,4	100
Huddinge	12 929	3 615	3 091	2 107	18 217	6 074	2 375	7 850	6 015	62 273	20,8	5,8	5,0	3,4	29,3	9,8	3,8	12,6	9,7	100
Nacka	21 274	5 132	3 744	2 255	14 569	3 938	3 497	4 896	8 221	67 526	31,5	7,6	5,5	3,3	21,6	5,8	5,2	7,3	12,2	100
Nykvarn	1 625	357	335	195	1 777	135	160	1 443	1 242	7 269	22,4	4,9	4,6	2,7	24,4	1,9	2,2	19,9	17,1	100
Nynäshamn	3 914	640	755	853	5 039	1 023	717	3 169	1 692	17 802	22,0	3,6	4,2	4,8	28,3	5,7	4,0	17,8	9,5	100
Salem	3 361	733	498	466	2 338	477	163	1 112	1 001	10 149	33,1	7,2	4,9	4,6	23,0	4,7	1,6	11,0	9,9	100
Södertälje	9 067	2 317	1 828	4 496	14 749	3 618	2 250	7 607	2 527	48 459	18,7	4,8	3,8	9,3	30,4	7,5	4,6	15,7	5,2	100
Tyresö	8 686	1 373	2 001	1 138	9 875	1 674	1 452	4 259	207	30 665	28,3	4,5	6,5	3,7	32,2	5,5	4,7	13,9	0,7	100
Värmdö	6 957	2 081	1 363	1 507	9 832	1 464	1 214	4 144	1 263	29 825	23,3	7,0	4,6	5,1	33,0	4,9	4,1	13,9	4,2	100
Stockholms län	331 227	97 944	101 617	63 820	401 842	151 423	69 487	150 069	81 170	1 448 599	22,9	6,8	7,0	4,4	27,7	10,5	4,8	10,4	5,6	100

Källa: Valmyndigheten/Sweco

Tabell 4

Kommunfullmäktigevalet 2022. Valda fullmäktige i länets kommuner

	Antal valda									Totalt
	m	c	l	kd	s	v	mp	sd	övriga	
Stockholm	20	7	8	4	31	16	6	9	-	101
Norra kommunerna	238	67	60	39	196	49	31	90	35	805
Danderyd	19	12	6	4	5	-	2	3	-	51
Ekerö	11	3	4	3	9	1	2	6	2 ¹	41
Järfälla	13	4	4	3	19	7	2	7	2 ²	61
Lidingö	18	9	5	3	8	2	2	3	11 ³	61
Norrtälje	16	4	4	2	18	3	2	12	-	61
Sigtuna	19	2	3	3	18	4	2	8	2 ⁴	61
Sollentuna	19	5	5	3	17	4	3	5	-	61
Solna	17	4	4	2	20	6	3	5	-	61
Sundbyberg	14	4	4	3	19	8	3	6	-	61
Täby	25	5	9	4	11	-	2	5	-	61
Upplands-Bro	11	2	2	2	12	4	1	7	-	41
Upplands Väsby	11	2	2	2	14	4	2	8	6 ⁵	51
Vallentuna	17	5	4	2	11	2	2	8	-	51
Vaxholm	8	4	1	1	4	2	1	2	8 ⁶	31
Österåker	20	2	3	2	11	2	2	5	4 ⁷	51
Södra kommunerna	126	32	25	28	158	38	18	75	38	538
Botkyrka	10	3	2	6	24	8	2	9	11 ⁸	75
Haninge	15	4	3	3	19	5	-	12	-	61
Huddinge	13	4	3	2	18	6	2	8	5 ⁹	61
Nacka	20	5	3	2	13	4	3	4	7 ¹⁰	61
Nykvarn	7	2	1	1	8	-	1	6	5 ¹¹	31
Nynäshamn	9	2	2	2	12	2	2	7	3 ¹²	41
Salem	11	2	2	1	7	2	-	3	3 ¹³	31
Södertälje	12	3	3	6	20	5	3	10	3 ¹⁴	65
Tyresö	17	3	4	2	20	3	3	9	-	61
Värmdö	12	4	2	3	17	3	2	7	1 ¹⁵	51
Stockholms län	384	106	93	71	385	103	55	174	73	1 444

Källa: Valmyndigheten/Svecc

1 Öpartiet 2 mandat.

2 Medborgerlig samling

3 Lidingöpartiet 11 mandat.

4 Sigtunapartiet Samling för Sigtuna 2 mandat

5 Väsby's bästa 6 mandat

6 Waxholmspartiet - borgerligt alternativ 6 mandat, Vaxholmsdemokraterna 2 mandat

7 Roslagspartiet 3 mandat, Medborgerlig Samling 1 mandat

8 Tullingeapartiet 9 mandat, Nyans 2 mandat.

9 Drevvikenpartiet 3 mandat, Huddingeapartiet 2 mandat

10 Nackalistan 7 mandat.

11 Nykvarnsapartiet 5 mandat

12 Pensionärsapartiet i Nynäshamns kommun 1 mandat, Sorundanet Nynäshamns kommun 2 mandat

13 Rönningepartiet 3 mandat.

14 Realistpartiet 3 mandat

15 Skärgårdspartiet 1 mandat.

Tabell 5. Regionvalet 2022

	Valkretsar i Stockholm ¹						Valkretsar i övriga länet ²								Stockholms län	
	I	II	III	IV	V	VI	Totalt	SV	SO	O	NO	N	NV	Totalt	Totalt	
Röstberättigade	140 296	123 586	129 837	126 540	129 536	123 594	773 389	169 361	181 037	190 855	206 424	165 543	183 034	1 096 254	1 869 643	
därav utländska medborgare	9 219	8 589	11 261	13 017	13 364	20 507	75 957	24 685	22 397	14 034	14 208	19 891	22 811	118 026	193 983	
Röstande	121 385	106 382	110 490	97 742	101 574	80 582	618 155	111 610	133 005	160 355	173 052	129 004	135 915	842 941	1 461 096	
Röstande, % av röstberättigade	86,5	86,1	85,1	77,2	78,4	65,2	79,9	65,9	73,5	84,0	83,8	77,9	74,3	76,9	78,1	
Godkända valsedlar	120 304	105 387	109 539	96 651	100 544	79 652	612 077	110 045	131 107	158 461	170 790	127 600	133 926	831 929	1 444 006	
<i>Partifördelning, antal</i>																
<i>Partifördelning, %</i>																
Moderaterna	12,4	21,6	27,9	10,5	12,8	14,1	16,8	18,7	19,6	25,4	27,5	21,1	21,1	22,7	20,2	
Centerpartiet	6,0	7,9	7,4	4,3	5,2	4,7	6,0	4,1	4,8	7,2	6,7	6,1	4,8	5,7	5,9	
Liberalerna	5,8	9,4	10,3	3,6	4,6	4,2	6,5	3,4	4,0	6,8	7,6	6,2	4,9	5,7	6,0	
Kristdemokraterna	3,9	6,5	8,3	3,3	3,8	4,8	5,1	9,5	6,1	7,5	9,0	6,2	7,7	7,7	6,6	
Arbetspartiet-Socialdemokraterna	37,3	30,9	25,1	36,9	37,4	35,4	33,7	33,9	35,1	31,2	27,8	35,7	33,3	32,5	33,0	
Vänsterpartiet	20,0	9,5	7,2	24,4	20,7	17,8	16,4	9,5	9,5	6,6	4,8	10,6	8,9	8,0	11,6	
Miljöpartiet de gröna	6,0	4,4	3,9	5,2	5,0	3,3	4,7	3,0	2,9	3,6	2,8	3,6	2,7	3,1	3,8	
Sverigedemokraterna	6,8	7,3	7,3	9,6	8,0	9,2	7,9	15,5	16,1	10,4	12,5	8,7	14,3	12,8	10,7	
Övriga	1,8	2,4	2,6	2,3	2,5	6,5	2,9	2,3	2,0	1,3	1,3	1,8	2,4	1,8	2,3	
Valda landstingsledamöter¹	13	11	11	10	11	9	65	12	14	15	18	12	13	84	149	
<i>Partifördelning</i>																
Moderaterna	1	2	3	1	1	2	10	3	3	4	5	3	3	21	31	
Centerpartiet	1	1	1	0	1	0	4	0	1	1	1	1	1	5	9	
Liberalerna	1	1	1	0	1	0	4	0	1	1	1	1	1	5	9	
Kristdemokraterna	1	1	1	0	0	0	3	1	1	1	2	1	1	7	10	
Arbetspartiet-Socialdemokraterna	4	3	3	4	4	4	22	5	5	5	5	4	4	28	50	
Vänsterpartiet	3	1	1	3	2	2	12	1	1	1	1	1	1	6	18	
Miljöpartiet de gröna	1	1	0	1	1	0	4	0	0	1	1	0	0	2	6	
Sverigedemokraterna	1	1	1	1	1	1	6	2	2	1	2	1	2	10	16	

Källa: Valmyndigheten/Sweco

¹ Valkretsarna i Stockholm är desamma som i kommunvalet. ² Valkretsarna i övriga länet består av följande kommuner:

Sydväst (SV): Botkyrka, Nykvarn, Salem och Södertälje; Sydost (SO): Haninge, Huddinge och Nynäshamn; Ost (O): Lidingö, Nacka, Tyresö och Värmdö.

Nordost (NO): Danderyd, Norrtälje, Täby, Vallentuna, Vaxholm och Österåker; Nord (N): Sollentuna, Solna och Sundbyberg; Nordväst (NV): Ekerö, Järfälla, Sigtuna, Upplands-Bro och Upplands Väsby.

Tabell 6

Riksdagsvalet 2022

	Stockholms kommun	Övriga länet	Hela Stockholms län
Röstberättigade	728 089	1 006 456	1 734 545
därav utlandssvenskar ¹	30 657	28 228	58 885
Röstande	611 908	830 207	1 442 115
Röstande, % av röstberättigade	84,0	82,5	83,1
Godkända valsedlar	606 754	822 512	1 429 266
<i>Partifördelning, antal</i>			
Moderaterna	115 706	197 466	313 172
Centerpartiet	51 437	60 776	112 213
Liberalerna	41 663	48 949	90 612
Kristdemokraterna	19 227	40 207	59 434
Arbetarepartiet-Socialdemokraterna	170 308	223 056	393 364
Vänsterpartiet	71 171	51 623	122 794
Miljöpartiet de gröna	60 791	42 284	103 075
Sverigedemokraterna	64 730	144 315	209 045
Övriga partier	11 721	13 836	25 557
<i>Partifördelning, %</i>			
Moderaterna	19,1	24,0	21,9
Centerpartiet	8,5	7,4	7,9
Liberalerna	6,9	6,0	6,3
Kristdemokraterna	3,2	4,9	4,2
Arbetarepartiet-Socialdemokraterna	28,1	27,1	27,5
Vänsterpartiet	11,7	6,3	8,6
Miljöpartiet de gröna	10,0	5,1	7,2
Sverigedemokraterna	10,7	17,5	14,6
Övriga partier	1,9	1,7	1,8
Valda riksdagsledamöter	34	43	77
<i>Partifördelning</i>			
Moderaterna	6	10	16
Centerpartiet	3	3	6
Liberalerna	3	3	6
Kristdemokraterna	1	2	3
Arbetarepartiet-Socialdemokraterna	9	11	20
Vänsterpartiet	4	3	7
Miljöpartiet de gröna	4	3	7
Sverigedemokraterna	4	8	12

Källa: Valmyndigheten/Sweco

¹ Utlandssvenskar dvs personer folkbokförda utomlands

Tabell 7. Kommunfullmäktigvalet i Stockholm 2022. Valkretsar, distrikt, stadsdelar och valdistrikt

Valkrets, distrikt, stadsdel, valdistrikt	Röst- berät- tigade	Röstande Antal	% av röst- berät- tigade	Giltiga valseدلar		Giltiga valseدلar %																
				antal Summa	Därav																	
						M	C	L	KD	S	V	MP	SD	ÖVR	M	C	L	KD	S	V	MP	SD
Hela staden	773 389	618 245	79,9	612 296	112 220	40 992	48 865	23 457	180 173	94 115	36 907	49 182	26 385	18,3	6,7	8,0	3,8	29,4	15,4	6,0	8,0	4,3
Därav uppsamlingsdistrikt		20 515		20 133	3 813	1 403	1 454	809	5 525	3 403	1 223	1 608	895	18,9	7,0	7,2	4,0	27,4	16,9	6,1	8,0	4,4
Valkrets I	140 296	121 355	86,5	120 292	16 563	8 022	8 704	3 473	39 020	22 334	9 559	8 207	4 410	13,8	6,7	7,2	2,9	32,4	18,6	7,9	6,8	3,7
Därav uppsamlingsdistrikt		3 694		3 636	588	285	258	137	1 023	644	272	289	140	16,2	7,8	7,1	3,8	28,1	17,7	7,5	7,9	3,9
ENSKEDE	34 073	28 068	82,4	27 785	3 591	1 840	1 677	752	9 220	5 497	2 075	2 088	1 045	12,9	6,6	6,0	2,7	33,2	19,8	7,5	7,5	3,8
Enskedefältet	1 128	996	88,3	983	209	83	103	34	312	72	93	60	17	21,3	8,4	10,5	3,5	31,7	7,3	9,5	6,1	1,7
Enskede 17 Enskedefältet	1 128	996	88,3	983	209	83	103	34	312	72	93	60	17	21,3	8,4	10,5	3,5	31,7	7,3	9,5	6,1	1,7
Årsta	16 389	13 778	84,1	13 636	1 468	871	701	333	4 658	2 996	1 109	952	548	10,8	6,4	5,1	2,4	34,2	22,0	8,1	7,0	4,0
Enskede 1 Årstaberg	1363	1 169	85,8	1 158	129	85	63	25	390	231	95	103	37	11,1	7,3	5,4	2,2	33,7	19,9	8,2	8,9	3,2
Enskede 2 Sköntorpsvägen V	1419	1 233	86,9	1 224	139	88	77	29	381	258	126	78	48	11,4	7,2	6,3	2,4	31,1	21,1	10,3	6,4	3,9
Enskede 3 Siljansvägen V	1471	1 233	83,8	1 219	134	73	79	40	424	238	98	95	38	11,0	6,0	6,5	3,3	34,8	19,5	8,0	7,8	3,1
Enskede 4 Årsta Centrum	1276	1 058	82,9	1 050	110	59	52	21	344	264	100	62	38	10,5	5,6	5,0	2,0	32,8	25,1	9,5	5,9	3,6
Enskede 5 Valla torg V	1416	1 127	79,6	1 120	111	68	68	28	404	231	63	96	51	9,9	6,1	6,1	2,5	36,1	20,6	5,6	8,6	4,6
Enskede 6 Valla torg Ö	1488	1 177	79,1	1 155	115	45	34	42	412	290	71	103	43	10,0	3,9	2,9	3,6	35,7	25,1	6,1	8,9	3,7
Enskede 7 Långhalsvägen mfl	1394	1 226	87,9	1 215	131	100	45	27	382	291	120	53	66	10,8	8,2	3,7	2,2	31,4	24,0	9,9	4,4	5,4
Enskede 8 Årstaskogen	1205	1 039	86,2	1 031	107	82	45	31	382	195	91	56	42	10,4	8,0	4,4	3,0	37,1	18,9	8,8	5,4	4,1
Enskede 9 Sköntorpsvägen Ö	1291	1 089	84,4	1 075	112	74	70	23	384	228	76	65	43	10,4	6,9	6,5	2,1	35,7	21,2	7,1	6,0	4,0
Enskede 10 Bolmensvägen mfl	1375	1 157	84,1	1 145	133	68	59	22	383	286	87	66	41	11,6	5,9	5,2	1,9	33,4	25,0	7,6	5,8	3,6
Enskede 25 Ottsjövågen mfl	1409	1 155	82,0	1 142	84	63	45	24	385	274	111	99	57	7,4	5,5	3,9	2,1	33,7	24,0	9,7	8,7	5,0
Enskede 26 Årstavågen Ö	1282	1 115	87,0	1 102	163	66	64	21	387	210	71	76	44	14,8	6,0	5,8	1,9	35,1	19,1	6,4	6,9	4,0
Johanneshov	5 728	4 494	78,5	4 445	666	261	263	136	1 382	861	232	472	172	15,0	5,9	5,9	3,1	31,1	19,4	5,2	10,6	3,9
Enskede 11 Gullmarsplan	1 412	1 164	82,4	1 155	183	83	82	39	362	200	58	104	44	15,8	7,2	7,1	3,4	31,3	17,3	5,0	9,0	3,8
Enskede 12 Skärmarbrink	1 510	1 148	76,0	1 135	154	67	53	25	340	232	63	163	38	13,6	5,9	4,7	2,2	30,0	20,4	5,6	14,4	3,3
Enskede 13 Blåsut	1 430	1 079	75,5	1 065	163	49	58	41	332	219	52	109	42	15,3	4,6	5,4	3,8	31,2	20,6	4,9	10,2	3,9
Enskede 14 Globen	1 376	1 103	80,2	1 090	166	62	70	31	348	210	59	96	48	15,2	5,7	6,4	2,8	31,9	19,3	5,4	8,8	4,4

Valkrets, distrikt, stadsdel, valdistrikt	Röst- berät- tigade	Röstande Antal	% av röst- berät- tigade	Giltiga valsedlar antal Summa	Därav	Giltiga valsedlar %																	
						M	C	L	KD	S	V	MP	SD	ÖVR	M	C	L	KD	S	V	MP	SD	ÖVR
Enskede Gärd	2 610	2 202	84,4	2 183	321	162	166	50	703	382	164	164	71	14,7	7,4	7,6	2,3	32,2	17,5	7,5	7,5	3,3	
Enskede 15 Enskede Gärd N	1 578	1 309	83,0	1 299	166	95	92	26	405	269	94	98	54	12,8	7,3	7,1	2,0	31,2	20,7	7,2	7,5	4,2	
Enskede 16 Enskede Gärd S	1032	893	86,5	884	155	67	74	24	298	113	70	66	17	17,5	7,6	8,4	2,7	33,7	12,8	7,9	7,5	1,9	
Gamla Enskede	8 218	6 598	80,3	6 538	927	463	444	199	2 165	1 186	477	440	237	14,2	7,1	6,8	3,0	33,1	18,1	7,3	6,7	3,6	
Enskede 18 Gamla Enskede S	1301	1 169	89,9	1 160	198	113	113	42	365	136	105	57	31	17,1	9,7	9,7	3,6	31,5	11,7	9,1	4,9	2,7	
Enskede 19 Gamla Enskede N	1300	1 160	89,2	1 150	175	114	107	37	362	151	88	88	28	15,2	9,9	9,3	3,2	31,5	13,1	7,7	7,7	2,4	
Enskede 20 Skogskyrkogården	1179	990	84,0	978	188	76	79	25	276	160	79	62	33	19,2	7,8	8,1	2,6	28,2	16,4	8,1	6,3	3,4	
Enskede 21 Dalen N	1119	869	77,7	862	91	38	24	24	299	236	42	65	43	10,6	4,4	2,8	2,8	34,7	27,4	4,9	7,5	5,0	
Enskede 22 Dalen S	1103	779	70,6	773	83	22	32	18	286	194	45	60	33	10,7	2,8	4,1	2,3	37,0	25,1	5,8	7,8	4,3	
Enskede 23 Enskede IP	1143	871	76,2	864	118	64	62	29	306	138	67	55	25	13,7	7,4	7,2	3,4	35,4	16,0	7,8	6,4	2,9	
Enskede 24 Dalen V	1073	760	70,8	751	74	36	27	24	271	171	51	53	44	9,9	4,8	3,6	3,2	36,1	22,8	6,8	7,1	5,9	
HÖGALID	27 096	22 884	84,5	22 700	2 606	1 515	1 580	602	7 430	4 555	2 090	1 414	908	11,5	6,7	7,0	2,7	32,7	20,1	9,2	6,2	4,0	
Mellersta Högalid	9 294	7 830	84,2	7 778	953	509	520	239	2 510	1 582	616	536	313	12,3	6,5	6,7	3,1	32,3	20,3	7,9	6,9	4,0	
Högalid 7 Hornstull	1 620	1 329	82,0	1 318	183	85	82	33	378	286	89	111	71	13,9	6,4	6,2	2,5	28,7	21,7	6,8	8,4	5,4	
Högalid 10 Drakenberg	1 613	1 351	83,8	1 342	125	77	68	35	500	304	95	86	52	9,3	5,7	5,1	2,6	37,3	22,7	7,1	6,4	3,9	
Högalid 11 Zinkensdamm N	1 256	999	79,5	992	105	37	53	26	317	237	54	120	43	10,6	3,7	5,3	2,6	32,0	23,9	5,4	12,1	4,3	
Högalid 13 Zinkensdamm Ö	1 183	1 034	87,4	1 021	158	78	100	46	317	147	84	58	33	15,5	7,6	9,8	4,5	31,0	14,4	8,2	5,7	3,2	
Högalid 14 Zinkensdamm IP	1 138	996	87,5	992	107	67	67	24	343	206	99	47	32	10,8	6,8	6,8	2,4	34,6	20,8	10,0	4,7	3,2	
Högalid 17 Samaritträppen	1 191	1 008	84,6	1 003	114	73	53	40	315	208	90	62	48	11,4	7,3	5,3	4,0	31,4	20,7	9,0	6,2	4,8	
Högalid 22 Tobaksmonopolet	1 293	1 113	86,1	1 110	161	92	97	35	340	194	105	52	34	14,5	8,3	8,7	3,2	30,6	17,5	9,5	4,7	3,1	
Norra Högalid	12 117	10 226	84,4	10 122	1 133	772	755	244	3 192	2 048	991	579	408	11,2	7,6	7,5	2,4	31,5	20,2	9,8	5,7	4,0	
Högalid 3 Pålsundsparken	1 382	1 171	84,7	1 161	152	92	100	42	357	193	110	73	42	13,1	7,9	8,6	3,6	30,7	16,6	9,5	6,3	3,6	
Högalid 4 Högalidsgatan Ö mfl	1 227	1 036	84,4	1 028	125	110	71	16	344	180	128	33	21	12,2	10,7	6,9	1,6	33,5	17,5	12,5	3,2	2,0	
Högalid 5 Bergsund S	1 213	997	82,2	988	109	65	64	26	273	227	97	71	56	11,0	6,6	6,5	2,6	27,6	23,0	9,8	7,2	5,7	
Högalid 6 Tobakspinnargatan mfl	936	795	84,9	774	90	58	52	21	242	159	77	39	36	11,6	7,5	6,7	2,7	31,3	20,5	9,9	5,0	4,7	
Högalid 8 Bergsund N	1 264	1 048	82,9	1 038	107	65	57	26	324	236	84	76	63	10,3	6,3	5,5	2,5	31,2	22,7	8,1	7,3	6,1	
Högalid 9 Högalidsparken	1 605	1 394	86,9	1 383	146	131	105	26	433	254	154	77	57	10,6	9,5	7,6	1,9	31,3	18,4	11,1	5,6	4,1	
Högalid 12 Skinnarviksparken	1 122	959	85,5	952	97	66	112	25	309	164	92	60	27	10,2	6,9	11,8	2,6	32,5	17,2	9,7	6,3	2,8	
Högalid 18 Lundagatan S mfl	1 195	972	81,3	965	96	57	59	16	323	223	74	68	49	9,9	5,9	6,1	1,7	33,5	23,1	7,7	7,0	5,1	
Högalid 19 Heleneborg	1 014	890	87,8	883	103	64	86	19	302	164	88	36	21	11,7	7,2	9,7	2,2	34,2	18,6	10,0	4,1	2,4	
Högalid 20 Folkskolegatan mfl	1 159	964	83,2	950	108	64	49	27	285	248	87	46	36	11,4	6,7	5,2	2,8	30,0	26,1	9,2	4,8	3,8	

Valkrets, distrikt, stadsdel, valdistrikt	Röst- berät- tigade	Röstande Antal	% av röst- berät- tigade	Giltiga valsedlar antal Summa	Därav	Giltiga valsedlar %																	
						M	C	L	KD	S	V	MP	SD	ÖVR	M	C	L	KD	S	V	MP	SD	ÖVR
Reimersholme-Långholmen	2 163	1 894	87,6	1 884	186	98	117	54	716	330	251	84	48	9,9	5,2	6,2	2,9	38,0	17,5	13,3	4,5	2,5	
Högalid 1 Reimersholme N-Långholmen	937	797	85,1	792	73	47	36	16	270	160	131	35	24	9,2	5,9	4,5	2,0	34,1	20,2	16,5	4,4	3,0	
Högalid 2 Reimersholme S	1 226	1 097	89,5	1 092	113	51	81	38	446	170	120	49	24	10,3	4,7	7,4	3,5	40,8	15,6	11,0	4,5	2,2	
Södra Högalid	3 522	2 934	83,3	2 916	334	136	188	65	1 012	595	232	215	139	11,5	4,7	6,4	2,2	34,7	20,4	8,0	7,4	4,8	
Högalid 15 Rackarbergen	1 064	856	80,5	853	82	41	51	16	269	211	73	62	48	9,6	4,8	6,0	1,9	31,5	24,7	8,6	7,3	5,6	
Högalid 16 Kv Svärdet-Skottet	1 270	1 063	83,7	1 057	136	50	49	28	385	202	56	102	49	12,9	4,7	4,6	2,6	36,4	19,1	5,3	9,6	4,6	
Högalid 21 Tanto	1 188	1 015	85,4	1 006	116	45	88	21	358	182	103	51	42	11,5	4,5	8,7	2,1	35,6	18,1	10,2	5,1	4,2	
STOCKHOLMS KATARINA	30 190	24 943	82,6	24 724	3 227	1 500	1 763	704	8 046	4 945	1 897	1 727	915	13,1	6,1	7,1	2,8	32,5	20,0	7,7	7,0	3,7	
Västra Katarina	12 580	10 228	81,3	10 127	1 269	551	663	275	3 269	2 197	758	750	395	12,5	5,4	6,5	2,7	32,3	21,7	7,5	7,4	3,9	
Katarina 7 Kv Linjalen mfl	1 294	789	61,0	778	62	23	33	17	282	223	32	81	25	8,0	3,0	4,2	2,2	36,2	28,7	4,1	10,4	3,2	
Katarina 8 Medborgarplatsen-Skrapan	1 329	1 110	83,5	1 101	162	74	93	35	316	269	59	51	42	14,7	6,7	8,4	3,2	28,7	24,4	5,4	4,6	3,8	
Katarina 9 Helgalunden	1 316	1 127	85,6	1 120	152	85	71	30	328	227	110	73	44	13,6	7,6	6,3	2,7	29,3	20,3	9,8	6,5	3,9	
Katarina 10 Kv Ingenjören-Ritaren	1 453	1 240	85,3	1 227	155	85	85	27	389	238	118	82	48	12,6	6,9	6,9	2,2	31,7	19,4	9,6	6,7	3,9	
Katarina 11 Hallandsgatan mfl	1 509	1 318	87,3	1 310	147	77	87	29	436	292	107	79	56	11,2	5,9	6,6	2,2	33,3	22,3	8,2	6,0	4,3	
Katarina 12 Eriksdal Ö	1 460	1 227	84,0	1 207	158	62	63	31	412	264	75	93	49	13,1	5,1	5,2	2,6	34,1	21,9	6,2	7,7	4,1	
Katarina 13 Rosenlund	1 596	1 304	81,7	1 292	165	46	68	39	420	288	104	102	60	12,8	3,6	5,3	3,0	32,5	22,3	8,0	7,9	4,6	
Katarina 20 Ringen	1 397	1 102	78,9	1 092	148	50	75	44	378	182	74	106	35	13,6	4,6	6,9	4,0	34,6	16,7	6,8	9,7	3,2	
Katarina 21 Fatburen S	1 226	1 011	82,5	1 000	120	49	88	23	308	214	79	83	36	12,0	4,9	8,8	2,3	30,8	21,4	7,9	8,3	3,6	
Östra Katarina	17 610	14 715	83,6	14 597	1 958	949	1 100	429	4 777	2 748	1 139	977	520	13,4	6,5	7,5	2,9	32,7	18,8	7,8	6,7	3,6	
Katarina 1 Björns Trädgård	1 548	1 310	84,6	1 299	204	81	102	34	419	234	91	90	44	15,7	6,2	7,9	2,6	32,3	18,0	7,0	6,9	3,4	
Katarina 2 Mosebacke	1 446	1 198	82,8	1 189	175	72	114	41	386	180	91	82	48	14,7	6,1	9,6	3,4	32,5	15,1	7,7	6,9	4,0	
Katarina 3 Katarina N	1 399	1 193	85,3	1 180	171	75	98	40	386	206	94	58	52	14,5	6,4	8,3	3,4	32,7	17,5	8,0	4,9	4,4	
Katarina 4 Axel Landquists park	1 448	1 209	83,5	1 197	151	84	89	27	405	226	114	68	33	12,6	7,0	7,4	2,3	33,8	18,9	9,5	5,7	2,8	
Katarina 5 Bondegatan V mfl	1 429	1 123	78,6	1 112	163	68	76	24	365	197	102	74	43	14,7	6,1	6,8	2,2	32,8	17,7	9,2	6,7	3,9	
Katarina 6 Nytorgsg-Bondeg mfl	1 537	1 357	88,3	1 347	181	105	97	43	449	237	109	81	45	13,4	7,8	7,2	3,2	33,3	17,6	8,1	6,0	3,3	
Katarina 14 Bjurholmsplan mfl	1 552	1 286	82,9	1 278	136	86	100	31	437	264	87	87	50	10,6	6,7	7,8	2,4	34,2	20,7	6,8	6,8	3,9	
Katarina 15 Ölandsgatan mfl	1 336	1 023	76,6	1 020	142	57	67	55	294	232	68	82	23	13,9	5,6	6,6	5,4	28,8	22,7	6,7	8,0	2,3	
Katarina 16 Blekingegatan Ö mfl	1 627	1 376	84,6	1 361	182	91	85	31	427	277	108	116	44	13,4	6,7	6,2	2,3	31,4	20,4	7,9	8,5	3,2	
Katarina 17 Gotlandsgatan Ö mfl	1 388	1 183	85,2	1 174	162	75	100	42	385	211	87	75	37	13,8	6,4	8,5	3,6	32,8	18,0	7,4	6,4	3,2	
Katarina 18 Nytorget	1 307	1 059	81,0	1 051	117	62	77	26	362	207	81	75	44	11,1	5,9	7,3	2,5	34,4	19,7	7,7	7,1	4,2	
Katarina 19 Nackas hörna	1 593	1 398	87,8	1 389	174	93	95	35	462	277	107	89	57	12,5	6,7	6,8	2,5	33,3	19,9	7,7	6,4	4,1	

Valkrets, distrikt, stadsdel, valdistrikt	Röst- berät- tigade	Röstande Antal	% av röst- berät- tigade	Giltiga		Därav	Giltiga valsedlar %																	
				antal	Summa		M	C	L	KD	S	V	MP	SD	ÖVR	M	C	L	KD	S	V	MP	SD	ÖVR
STOCKHOLMS MARIA	16 407	14 009	85,4	13 909	1 898	912	1 127	351	4 527	2 600	1 096	872	526	13,6	6,6	8,1	2,5	32,5	18,7	7,9	6,3	3,8		
Mariatorget	12 581	10 733	85,3	10 668	1 416	741	875	256	3 438	2 005	871	646	420	13,3	6,9	8,2	2,4	32,2	18,8	8,2	6,1	3,9		
Maria 1 Ivar Lo:s park mfl	1 339	1 086	81,1	1 081	159	80	94	31	338	192	95	54	38	14,7	7,4	8,7	2,9	31,3	17,8	8,8	5,0	3,5		
Maria 2 Mariaberget V	1 220	1 044	85,6	1 034	143	91	103	19	338	172	82	53	33	13,8	8,8	10,0	1,8	32,7	16,6	7,9	5,1	3,2		
Maria 3 Mariatorget V	1 290	1 107	85,8	1 102	164	60	85	22	340	253	76	61	41	14,9	5,4	7,7	2,0	30,9	23,0	6,9	5,5	3,7		
Maria 4 Bergsgruvan	1 335	1 155	86,5	1 151	122	91	94	25	356	238	108	78	39	10,6	7,9	8,2	2,2	30,9	20,7	9,4	6,8	3,4		
Maria 5 Mariatorget S	1 443	1 254	86,9	1 248	173	98	97	33	425	224	94	59	45	13,9	7,9	7,8	2,6	34,1	17,9	7,5	4,7	3,6		
Maria 6 Mariatorget C	1 073	932	86,9	930	148	69	72	34	308	141	74	44	40	15,9	7,4	7,7	3,7	33,1	15,2	8,0	4,7	4,3		
Maria 7 Skaraborgsgatan mfl	1 192	1 046	87,8	1 036	147	59	87	26	333	158	75	94	57	14,2	5,7	8,4	2,5	32,1	15,3	7,2	9,1	5,5		
Maria 8 Södra station N	1 312	1 093	83,3	1 086	117	71	74	28	352	233	82	78	51	10,8	6,5	6,8	2,6	32,4	21,5	7,6	7,2	4,7		
Maria 12 Fredmansgatan mfl	1 253	1 056	84,3	1 043	143	81	84	21	334	184	91	69	36	13,7	7,8	8,1	2,0	32,0	17,6	8,7	6,6	3,5		
Maria 13 Mariaberget Ö	1 124	960	85,4	957	100	41	85	17	314	210	94	56	40	10,4	4,3	8,9	1,8	32,8	21,9	9,8	5,9	4,2		
Södra Station	3 826	3 276	85,6	3 241	482	171	252	95	1 089	595	225	226	106	14,9	5,3	7,8	2,9	33,6	18,4	6,9	7,0	3,3		
Maria 9 Södra station S	1 134	937	82,6	925	111	50	53	20	313	227	61	59	31	12,0	5,4	5,7	2,2	33,8	24,5	6,6	6,4	3,4		
Maria 10 Södra station Ö	1 418	1 239	87,4	1 229	224	71	123	39	394	184	80	81	33	18,2	5,8	10,0	3,2	32,1	15,0	6,5	6,6	2,7		
Maria 11 Södra station V	1 274	1 100	86,3	1 087	147	50	76	36	382	184	84	86	42	13,5	4,6	7,0	3,3	35,1	16,9	7,7	7,9	3,9		
STOCKHOLMS SOFIA	32 530	27 757	85,3	27 538	4 653	1 970	2 299	927	8 774	4 093	2 129	1 817	876	16,9	7,2	8,3	3,4	31,9	14,9	7,7	6,6	3,2		
Norra Sofia	7 029	5 882	83,7	5 834	649	355	420	179	1 862	1 242	569	376	182	11,1	6,1	7,2	3,1	31,9	21,3	9,8	6,4	3,1		
Sofia 2 Äsöberget	1 295	1 076	83,1	1 067	106	48	71	30	338	281	79	72	42	9,9	4,5	6,7	2,8	31,7	26,3	7,4	6,7	3,9		
Sofia 3 Vita berget	1 467	1 248	85,1	1 236	149	81	91	43	408	224	120	77	43	12,1	6,6	7,4	3,5	33,0	18,1	9,7	6,2	3,5		
Sofia 4 Stigbergsparken	1 448	1 210	83,6	1 200	146	74	98	40	371	232	123	87	29	12,2	6,2	8,2	3,3	30,9	19,3	10,3	7,3	2,4		
Sofia 5 Sägargatan mfl	1 440	1 193	82,8	1 181	146	73	84	26	369	260	113	79	31	12,4	6,2	7,1	2,2	31,2	22,0	9,6	6,7	2,6		
Sofia 20 Klippgatan mfl	1 379	1 155	83,8	1 150	102	79	76	40	376	245	134	61	37	8,9	6,9	6,6	3,5	32,7	21,3	11,7	5,3	3,2		
Södra Hammarbyhamnen	15 864	13 537	85,3	13 433	2 967	1 108	1 289	501	4 083	1 279	884	918	404	22,1	8,2	9,6	3,7	30,4	9,5	6,6	6,8	3,0		
Sofia 6 Luma	1 468	1 243	84,7	1 235	226	138	120	34	382	159	91	45	40	18,3	11,2	9,7	2,8	30,9	12,9	7,4	3,6	3,2		
Sofia 8 Hammarby Allé Ö	1 159	957	82,6	948	221	73	84	35	292	81	59	71	32	23,3	7,7	8,9	3,7	30,8	8,5	6,2	7,5	3,4		
Sofia 12 Danviksklippan mfl	1 088	822	75,6	817	189	61	60	26	236	94	43	68	40	23,1	7,5	7,3	3,2	28,9	11,5	5,3	8,3	4,9		
Sofia 13 Sickla udde	1 209	1 104	91,3	1 095	234	90	139	41	351	62	82	80	16	21,4	8,2	12,7	3,7	32,1	5,7	7,5	7,3	1,5		
Sofia 14 Sickla kanal	1 526	1 276	83,6	1 264	257	86	128	46	376	142	83	101	45	20,3	6,8	10,1	3,6	29,7	11,2	6,6	8,0	3,6		
Sofia 15 Mårtensdal	1 586	1 374	86,6	1 363	325	135	119	50	419	112	92	88	23	23,8	9,9	8,7	3,7	30,7	8,2	6,7	6,5	1,7		
Sofia 16 Sickla Park	1 267	1 060	83,7	1 051	234	96	104	32	291	93	87	84	30	22,3	9,1	9,9	3,0	27,7	8,8	8,3	8,0	2,9		
Sofia 17 Lugnet	1 614	1 399	86,7	1 388	300	97	129	60	417	143	76	109	57	21,6	7,0	9,3	4,3	30,0	10,3	5,5	7,9	4,1		
Sofia 21 Lumabryggan	1 249	1 108	88,7	1 100	224	89	110	40	355	102	76	66	38	20,4	8,1	10,0	3,6	32,3	9,3	6,9	6,0	3,5		
Sofia 22 Hammarbyterassen	1 376	1 216	88,4	1 205	230	70	103	49	406	140	80	82	45	19,1	5,8	8,5	4,1	33,7	11,6	6,6	6,8	3,7		
Sofia 23 Henriksdal	1 018	907	89,1	901	251	77	101	52	222	78	41	64	15	27,9	8,5	11,2	5,8	24,6	8,7	4,6	7,1	1,7		
Sofia 24 Virkesvägen mfl	1 304	1 071	82,1	1 066	276	96	92	36	336	73	74	60	23	25,9	9,0	8,6	3,4	31,5	6,8	6,9	5,6	2,2		

Valkrets, distrikt, stadsdel, valdistrikt	Röst- berät- tigade	Röstande Antal	% av röst- berät- tigade	Giltiga valsedlar antal Summa	Därav	Giltiga valsedlar %																	
						M	C	L	KD	S	V	MP	SD	ÖVR	M	C	L	KD	S	V	MP	SD	ÖVR
Södra Sofia	9 637	8 338	86,5	8 271	1 037	507	590	247	2 829	1 572	676	523	290	12,5	6,1	7,1	3,0	34,2	19,0	8,2	6,3	3,5	
Sofia 1 Mandelparken	1 431	1 310	91,5	1 304	207	99	129	52	455	131	116	72	43	15,9	7,6	9,9	4,0	34,9	10,0	8,9	5,5	3,3	
Sofia 7 Kv Vitbetan	1 278	1 095	85,7	1 081	124	78	67	19	326	278	81	56	52	11,5	7,2	6,2	1,8	30,2	25,7	7,5	5,2	4,8	
Sofia 9 Skanstull	1 602	1 395	87,1	1 386	185	77	93	59	491	245	97	98	41	13,3	5,6	6,7	4,3	35,4	17,7	7,0	7,1	3,0	
Sofia 10 Vintertullen	1 359	1 195	87,9	1 188	150	75	124	42	477	134	99	54	33	12,6	6,3	10,4	3,5	40,2	11,3	8,3	4,5	2,8	
Sofia 11 Barnängen	1 494	1 295	86,7	1 285	133	64	59	37	415	321	107	97	52	10,4	5,0	4,6	2,9	32,3	25,0	8,3	7,5	4,0	
Sofia 18 Rutger Fuchsgatan mfl	1 123	884	78,7	874	123	52	55	21	254	188	74	73	34	14,1	5,9	6,3	2,4	29,1	21,5	8,5	8,4	3,9	
Sofia 19 Blecktornsområdet	1 350	1 164	86,2	1 153	115	62	63	17	411	275	102	73	35	10,0	5,4	5,5	1,5	35,6	23,9	8,8	6,3	3,0	
Valkrets II	123 586	106 316	86,0	105 340	25 123	9 536	12 396	4 936	26 679	9 087	6 154	7 794	3 635	23,8	9,1	11,8	4,7	25,3	8,6	5,8	7,4	3,5	
Därav uppsamlingsdistrikt		3 053		3 007	718	275	320	137	687	342	182	249	97	23,9	9,1	10,6	4,6	22,8	11,4	6,1	8,3	3,2	
BROMMA	40 431	32 741	81,0	32 393	6 806	2 452	3 273	1 375	9 352	3 334	1 879	2 750	1 172	21,0	7,6	10,1	4,2	28,9	10,3	5,8	8,5	3,6	
Abrahamsberg	2 666	2 160	81,0	2 134	342	166	160	79	619	265	167	239	97	16,0	7,8	7,5	3,7	29,0	12,4	7,8	11,2	4,5	
Bromma 1 Abrahamsberg S	1 405	1 133	80,6	1 116	178	86	72	44	323	147	98	124	44	15,9	7,7	6,5	3,9	28,9	13,2	8,8	11,1	3,9	
Bromma 2 Abrahamsberg N	1 261	1 027	81,4	1 018	164	80	88	35	296	118	69	115	53	16,1	7,9	8,6	3,4	29,1	11,6	6,8	11,3	5,2	
Åkeslund	2 991	2 389	79,9	2 358	447	161	189	107	727	284	177	192	74	19,0	6,8	8,0	4,5	30,8	12,0	7,5	8,1	3,1	
Bromma 3 Åkeslund Ö	1 475	1 220	82,7	1 204	198	86	92	46	373	166	111	97	35	16,4	7,1	7,6	3,8	31,0	13,8	9,2	8,1	2,9	
Bromma 26 Åkeslund V	1 516	1 169	77,1	1 154	249	75	97	61	354	118	66	95	39	21,6	6,5	8,4	5,3	30,7	10,2	5,7	8,2	3,4	
Riksby	3 659	2 925	79,9	2 878	600	234	248	123	852	288	159	270	104	20,8	8,1	8,6	4,3	29,6	10,0	5,5	9,4	3,6	
Bromma 4 Riksby N	913	708	77,5	698	139	46	57	26	214	77	49	66	24	19,9	6,6	8,2	3,7	30,7	11,0	7,0	9,5	3,4	
Bromma 6 Riksby V-Brommaplan	1 473	1 150	78,1	1 130	237	86	81	54	343	110	54	123	42	21,0	7,6	7,2	4,8	30,4	9,7	4,8	10,9	3,7	
Bromma 7 Riksby Ö	1 273	1 067	83,8	1 050	224	102	110	43	295	101	56	81	38	21,3	9,7	10,5	4,1	28,1	9,6	5,3	7,7	3,6	
Åkeshov	851	641	75,3	634	110	54	62	30	170	82	46	51	29	17,4	8,5	9,8	4,7	26,8	12,9	7,3	8,0	4,6	
Bromma 5 Åkeshov	851	641	75,3	634	110	54	62	30	170	82	46	51	29	17,4	8,5	9,8	4,7	26,8	12,9	7,3	8,0	4,6	
Bromma Kyrka	1 911	1 704	89,2	1 698	577	155	324	80	289	61	81	86	45	34,0	9,1	19,1	4,7	17,0	3,6	4,8	5,1	2,7	
Bromma 8 Bromma kyrka S	1 092	975	89,3	971	346	85	176	49	163	30	53	51	18	35,6	8,8	18,1	5,0	16,8	3,1	5,5	5,3	1,9	
Bromma 9 Bromma kyrka N	819	729	89,0	727	231	70	148	31	126	31	28	35	27	31,8	9,6	20,4	4,3	17,3	4,3	3,9	4,8	3,7	
Beckomberga	4 167	3 343	80,2	3 309	706	235	338	157	1 045	274	147	303	104	21,3	7,1	10,2	4,7	31,6	8,3	4,4	9,2	3,1	
Bromma 10 Beckomberga S	1 399	1 064	76,1	1 051	234	76	107	47	341	77	44	101	24	22,3	7,2	10,2	4,5	32,4	7,3	4,2	9,6	2,3	
Bromma 22 Beckomberga N	1 336	1 158	86,7	1 143	243	101	126	71	338	82	53	95	34	21,3	8,8	11,0	6,2	29,6	7,2	4,6	8,3	3,0	
Bromma 30 Beckomberga mellersta	1 432	1 121	78,3	1 115	229	58	105	39	366	115	50	107	46	20,5	5,2	9,4	3,5	32,8	10,3	4,5	9,6	4,1	

Valkrets, distrikt, stadsdel, valdistrikt	Röst- berät- tigade	Röstande Antal	% av röst- berät- tigade	Giltiga		Därav	Giltiga valsedlar %																
				valsedlar antal Summa																			
							M	C	L	KD	S	V	MP	SD	ÖVR	M	C	L	KD	S	V	MP	SD
Norra Ängby	4 532	3 988	88,0	3 967	917	367	647	193	1 025	248	234	225	111	23,1	9,3	16,3	4,9	25,8	6,3	5,9	5,7	2,8	
Bromma 11 Bällstavägen S mfl	938	856	91,3	852	196	92	187	34	204	25	38	55	21	23,0	10,8	21,9	4,0	23,9	2,9	4,5	6,5	2,5	
Bromma 12 Norra Ängby Ö	1 077	936	86,9	931	208	100	110	85	230	57	72	47	22	22,3	10,7	11,8	9,1	24,7	6,1	7,7	5,0	2,4	
Bromma 13 Norra Ängby V	1 321	1 067	80,8	1 062	210	81	117	26	329	127	59	70	43	19,8	7,6	11,0	2,4	31,0	12,0	5,6	6,6	4,0	
Bromma 25 Karsvikshage	1 196	1 129	94,4	1 122	303	94	233	48	262	39	65	53	25	27,0	8,4	20,8	4,3	23,4	3,5	5,8	4,7	2,2	
Blackeberg	7 268	5 495	75,6	5 416	616	301	301	190	1 851	990	358	537	272	11,4	5,6	5,6	3,5	34,2	18,3	6,6	9,9	5,0	
Bromma 14 Blackeberg V	1 103	834	75,6	819	75	49	37	25	292	167	50	84	40	9,2	6,0	4,5	3,1	35,7	20,4	6,1	10,3	4,9	
Bromma 15 Blackeberg mellersta	1 404	1 074	76,5	1 062	142	63	53	37	369	172	66	103	57	13,4	5,9	5,0	3,5	34,7	16,2	6,2	9,7	5,4	
Bromma 16 Blackeberg gård	976	700	71,7	695	99	39	42	29	243	104	41	64	34	14,2	5,6	6,0	4,2	35,0	15,0	5,9	9,2	4,9	
Bromma 17 Blackeberg Ö	1 266	955	75,4	937	89	53	51	35	330	186	50	92	51	9,5	5,7	5,4	3,7	35,2	19,9	5,3	9,8	5,4	
Bromma 24 Blackeberg N	1 211	982	81,1	966	122	48	68	30	325	168	68	92	45	12,6	5,0	7,0	3,1	33,6	17,4	7,0	9,5	4,7	
Bromma 31 Blackeberg S	1 308	950	72,6	937	89	49	50	34	292	193	83	102	45	9,5	5,2	5,3	3,6	31,2	20,6	8,9	10,9	4,8	
Södra Ängby	1 201	1 131	94,2	1 128	404	127	231	61	160	22	62	41	20	35,8	11,3	20,5	5,4	14,2	2,0	5,5	3,6	1,8	
Bromma 18 Södra Ängby	1 201	1 131	94,2	1 128	404	127	231	61	160	22	62	41	20	35,8	11,3	20,5	5,4	14,2	2,0	5,5	3,6	1,8	
Ullsunda Industriområde	2 318	1 776	76,6	1 751	282	108	119	59	562	228	110	210	73	16,1	6,2	6,8	3,4	32,1	13,0	6,3	12,0	4,2	
Bromma 19 Johannesfred Ö	1 024	776	75,8	761	119	36	42	29	239	108	50	97	41	15,6	4,7	5,5	3,8	31,4	14,2	6,6	12,7	5,4	
Bromma 20 Johannesfred V	1 294	1 000	77,3	990	163	72	77	30	323	120	60	113	32	16,5	7,3	7,8	3,0	32,6	12,1	6,1	11,4	3,2	
Bällsta	570	511	89,6	504	141	35	55	26	132	34	22	50	9	28,0	6,9	10,9	5,2	26,2	6,7	4,4	9,9	1,8	
Bromma 21 Bällsta	570	511	89,6	504	141	35	55	26	132	34	22	50	9	28,0	6,9	10,9	5,2	26,2	6,7	4,4	9,9	1,8	
Mariehäll	7 595	6 083	80,1	6 023	1 520	465	491	238	1 781	527	287	497	217	25,2	7,7	8,2	4,0	29,6	8,7	4,8	8,3	3,6	
Bromma 23 Mariehäll S	1 428	1 132	79,3	1 125	267	90	93	47	353	83	59	92	41	23,7	8,0	8,3	4,2	31,4	7,4	5,2	8,2	3,6	
Bromma 28 Annedalsparken	1 669	1 314	78,7	1 303	357	98	98	50	391	103	51	109	46	27,4	7,5	7,5	3,8	30,0	7,9	3,9	8,4	3,5	
Bromma 29 Linaberg	1 486	1 211	81,5	1 200	315	70	100	44	329	145	67	92	38	26,3	5,8	8,3	3,7	27,4	12,1	5,6	7,7	3,2	
Bromma 32 Lönnebergaparken	1 625	1 315	80,9	1 291	295	109	100	54	402	116	56	118	41	22,9	8,4	7,7	4,2	31,1	9,0	4,3	9,1	3,2	
Bromma 33 Mariehäll N	1 387	1 111	80,1	1 104	286	98	100	43	306	80	54	86	51	25,9	8,9	9,1	3,9	27,7	7,2	4,9	7,8	4,6	
Eneby	702	595	84,8	593	144	44	108	32	139	31	29	49	17	24,3	7,4	18,2	5,4	23,4	5,2	4,9	8,3	2,9	
Bromma 27 Eneby	702	595	84,8	593	144	44	108	32	139	31	29	49	17	24,3	7,4	18,2	5,4	23,4	5,2	4,9	8,3	2,9	
ESSINGE	7 655	6 386	83,4	6 314	1 406	729	640	257	1 571	594	390	498	229	22,3	11,5	10,1	4,1	24,9	9,4	6,2	7,9	3,6	
Lilla Essingen	4 075	3 395	83,3	3 346	774	405	336	118	839	310	179	263	122	23,1	12,1	10,0	3,5	25,1	9,3	5,3	7,9	3,6	
Essinge 1 Lilla Essingen mellersta	1 309	1 126	86,0	1 103	231	125	98	28	303	130	56	100	32	20,9	11,3	8,9	2,5	27,5	11,8	5,1	9,1	2,9	
Essinge 2 Lilla Essingen N	1 359	1 063	78,2	1 050	212	111	96	34	275	130	64	77	51	20,2	10,6	9,1	3,2	26,2	12,4	6,1	7,3	4,9	
Essinge 6 Luxområdet	1 407	1 206	85,7	1 193	331	169	142	56	261	50	59	86	39	27,7	14,2	11,9	4,7	21,9	4,2	4,9	7,2	3,3	

Valkrets, distrikt, stadsdel, valdistrikt	Röst- berät- tigade	Röstande Antal	% av röst- berät- tigade	Giltiga valsedlar antal Summa	Därav	Giltiga valsedlar %																	
						M	C	L	KD	S	V	MP	SD	ÖVR	M	C	L	KD	S	V	MP	SD	ÖVR
Stora Essingen	3 580	2 991	83,5	2 968	632	324	304	139	732	284	211	235	107	21,3	10,9	10,2	4,7	24,7	9,6	7,1	7,9	3,6	
Essinge 3 Stora Essingen S	1 153	938	81,4	926	224	96	87	41	223	83	70	70	32	24,2	10,4	9,4	4,4	24,1	9,0	7,6	7,6	3,5	
Essinge 4 Stora Essingen N	1 319	1 106	83,9	1 099	226	124	122	52	257	102	88	90	38	20,6	11,3	11,1	4,7	23,4	9,3	8,0	8,2	3,5	
Essinge 5 Stora Essingen Ö	1 108	947	85,5	943	182	104	95	46	252	99	53	75	37	19,3	11,0	10,1	4,9	26,7	10,5	5,6	8,0	3,9	
KUNGSHOLM	17 073	14 621	85,6	14 514	3 796	1 258	1 949	752	3 476	1 018	788	979	498	26,2	8,7	13,4	5,2	23,9	7,0	5,4	6,7	3,4	
Kungsholm	17 073	14 621	85,6	14 514	3 796	1 258	1 949	752	3 476	1 018	788	979	498	26,2	8,7	13,4	5,2	23,9	7,0	5,4	6,7	3,4	
Kungsholm 1 Ture Nermans gränd mfl	1 331	1 162	87,3	1 156	278	108	133	67	305	91	55	67	52	24,0	9,3	11,5	5,8	26,4	7,9	4,8	5,8	4,5	
Kungsholm 2 Pontonjärparken	1 255	1 080	86,1	1 071	275	114	126	66	237	69	72	78	34	25,7	10,6	11,8	6,2	22,1	6,4	6,7	7,3	3,2	
Kungsholm 3 Celsiusgatan mfl	1 305	1 133	86,8	1 129	296	113	134	53	280	88	64	59	42	26,2	10,0	11,9	4,7	24,8	7,8	5,7	5,2	3,7	
Kungsholm 4 S:t Eriksområdet	1 530	1 346	88,0	1 335	371	126	224	60	338	55	65	62	34	27,8	9,4	16,8	4,5	25,3	4,1	4,9	4,6	2,5	
Kungsholm 5 Kronoberg	1 182	1 037	87,7	1 031	240	90	114	41	243	99	65	88	51	23,3	8,7	11,1	4,0	23,6	9,6	6,3	8,5	4,9	
Kungsholm 6 Kungsholmstorg V	1 158	931	80,4	922	218	67	129	48	237	60	63	70	30	23,6	7,3	14,0	5,2	25,7	6,5	6,8	7,6	3,3	
Kungsholm 7 Kungsholmstorg Ö	1 165	1 006	86,4	1 000	292	67	152	73	222	52	44	67	31	29,2	6,7	15,2	7,3	22,2	5,2	4,4	6,7	3,1	
Kungsholm 8 Piperska muren	1 582	1 381	87,3	1 369	398	122	192	72	297	94	74	83	37	29,1	8,9	14,0	5,3	21,7	6,9	5,4	6,1	2,7	
Kungsholm 9 Kungsklippan mfl	1 507	1 249	82,9	1 241	345	100	143	61	274	100	73	96	49	27,8	8,1	11,5	4,9	22,1	8,1	5,9	7,7	3,9	
Kungsholm 10 Ragnar Östbergs plan	1 252	1 009	80,6	1 003	274	69	125	53	268	62	57	62	33	27,3	6,9	12,5	5,3	26,7	6,2	5,7	6,2	3,3	
Kungsholm 11 Barnhusviken	1 292	1 120	86,7	1 110	253	97	201	38	276	76	50	82	37	22,8	8,7	18,1	3,4	24,9	6,8	4,5	7,4	3,3	
Kungsholm 12 Justitiabrunnen	1 227	1 070	87,2	1 060	266	94	137	52	240	95	59	81	36	25,1	8,9	12,9	4,9	22,6	9,0	5,6	7,6	3,4	
Kungsholm 13 John Ericssonsgatan mfl	1 287	1 097	85,2	1 087	290	91	139	68	259	77	47	84	32	26,7	8,4	12,8	6,3	23,8	7,1	4,3	7,7	2,9	
STOCKHOLMS SANKT GÖRAN	35 076	29 220	83,3	28 958	6 751	2 988	2 991	1 319	7 432	2 589	1 758	2 094	1 036	23,3	10,3	10,3	4,6	25,7	8,9	6,1	7,2	3,6	
Fredhäll	4 876	4 147	85,0	4 110	765	643	366	132	1 034	444	275	285	166	18,6	15,6	8,9	3,2	25,2	10,8	6,7	6,9	4,0	
S:t Görän 1 Fredhäll S	1 206	964	79,9	955	176	103	76	27	256	143	49	89	36	18,4	10,8	8,0	2,8	26,8	15,0	5,1	9,3	3,8	
S:t Görän 2 Fredhäll N	1 240	1 063	85,7	1 053	198	214	87	36	238	97	77	63	43	18,8	20,3	8,3	3,4	22,6	9,2	7,3	6,0	4,1	
S:t Görän 3 Fredhäll V	1 229	1 076	87,6	1 069	176	142	116	44	275	107	77	82	50	16,5	13,3	10,9	4,1	25,7	10,0	7,2	7,7	4,7	
S:t Görän 21 Fredhäll mellersta	1 201	1 044	86,9	1 033	215	184	87	25	265	97	72	51	37	20,8	17,8	8,4	2,4	25,7	9,4	7,0	4,9	3,6	
Kristineberg	6 444	5 378	83,5	5 330	1 171	576	513	244	1 419	518	308	375	206	22,0	10,8	9,6	4,6	26,6	9,7	5,8	7,0	3,9	
S:t Görän 4 Kristinebergsparken	1 369	1 140	83,3	1 128	222	113	113	39	290	133	70	92	56	19,7	10,0	10,0	3,5	25,7	11,8	6,2	8,2	5,0	
S:t Görän 5 Kristinebergs strand	1 190	1 064	89,4	1 063	322	122	131	81	210	48	60	57	32	30,3	11,5	12,3	7,6	19,8	4,5	5,6	5,4	3,0	
S:t Görän 6 Geijersvägen mfl	1 180	980	83,1	968	198	101	84	47	314	76	47	65	36	20,5	10,4	8,7	4,9	32,4	7,9	4,9	6,7	3,7	
S:t Görän 22 Thorildsplan	1 342	1 095	81,6	1 078	238	129	93	31	293	121	63	75	35	22,1	12,0	8,6	2,9	27,2	11,2	5,8	7,0	3,2	
S:t Görän 24 Kristineberg S	1 363	1 099	80,6	1 093	191	111	92	46	312	140	68	86	47	17,5	10,2	8,4	4,2	28,5	12,8	6,2	7,9	4,3	
Marieberg	2 493	2 154	86,4	2 127	441	169	259	97	538	241	153	144	85	20,7	7,9	12,2	4,6	25,3	11,3	7,2	6,8	4,0	
S:t Görän 7 Marieberg S	1 275	1 101	86,4	1 087	221	84	150	56	273	118	61	79	45	20,3	7,7	13,8	5,2	25,1	10,9	5,6	7,3	4,1	
S:t Görän 8 Rååmbshov	1 218	1 053	86,5	1 040	220	85	109	41	265	123	92	65	40	21,2	8,2	10,5	3,9	25,5	11,8	8,8	6,3	3,8	

Valkrets, distrikt, stadsdel, valdistrikt	Röst- berät- tigade	Röstande Antal	% av röst- berät- tigade	Giltiga		Därav	Giltiga valsedlar																	
				valsedlar antal Summa	M		C	L	KD	S	V	MP	SD	ÖVR	%	M	C	L	KD	S	V	MP	SD	ÖVR
Stadshagen	6 812	5 465	80,2	5 422	1 395	452	507	294	1 427	443	284	420	200	25,7	8,3	9,4	5,4	26,3	8,2	5,2	7,7	3,7		
S:t Göran 9 Stadshagen Ö	1 496	1 026	68,6	1 015	152	65	67	58	324	147	52	111	39	15,0	6,4	6,6	5,7	31,9	14,5	5,1	10,9	3,8		
S:t Göran 19 S:t Göransområdet	1 351	1 111	82,2	1 104	351	100	125	53	267	48	58	67	35	31,8	9,1	11,3	4,8	24,2	4,3	5,3	6,1	3,2		
S:t Göran 23 Nelly Sachs Park	1 275	1 066	83,6	1 056	249	78	105	58	308	87	49	77	45	23,6	7,4	9,9	5,5	29,2	8,2	4,6	7,3	4,3		
S:t Göran 25 Hornsbergs strand	1 430	1 237	86,5	1 232	330	117	119	75	305	85	66	86	49	26,8	9,5	9,7	6,1	24,8	6,9	5,4	7,0	4,0		
S:t Göran 26 Stadshagen V	1 260	1 025	81,3	1 015	313	92	91	50	223	76	59	79	32	30,8	9,1	9,0	4,9	22,0	7,5	5,8	7,8	3,2		
Östra S:t Göran	14 451	12 076	83,6	11 969	2 979	1 148	1 346	552	3 014	943	738	870	379	24,9	9,6	11,2	4,6	25,2	7,9	6,2	7,3	3,2		
S:t Göran 10 Svarvargatan V mfl	1 527	1 274	83,4	1 270	307	137	145	51	341	88	78	91	32	24,2	10,8	11,4	4,0	26,9	6,9	6,1	7,2	2,5		
S:t Göran 11 Industrigatan mfl	1 548	1 251	80,8	1 239	308	137	139	53	332	83	77	73	37	24,9	11,1	11,2	4,3	26,8	6,7	6,2	5,9	3,0		
S:t Göran 12 Kv Dykaren-Färjan	1 165	995	85,4	982	255	94	117	36	259	74	64	57	26	26,0	9,6	11,9	3,7	26,4	7,5	6,5	5,8	2,6		
S:t Göran 13 Fridhemsplan V	1 749	1 505	86,0	1 491	348	145	153	56	405	153	99	90	42	23,3	9,7	10,3	3,8	27,2	10,3	6,6	6,0	2,8		
S:t Göran 14 Kronobergsgatan N mfl	1 610	1 315	81,7	1 305	364	119	123	61	287	97	74	120	60	27,9	9,1	9,4	4,7	22,0	7,4	5,7	9,2	4,6		
S:t Göran 15 Fridhemsplan S	1 328	1 147	86,4	1 138	263	91	137	60	300	100	62	92	33	23,1	8,0	12,0	5,3	26,4	8,8	5,4	8,1	2,9		
S:t Göran 16 Lilla Västerbron	1 361	1 168	85,8	1 155	318	107	150	66	257	71	66	73	47	27,5	9,3	13,0	5,7	22,3	6,1	5,7	6,3	4,1		
S:t Göran 17 Kv Karlsvik mfl	1 187	992	83,6	987	267	110	148	44	228	52	65	51	22	27,1	11,1	15,0	4,5	23,1	5,3	6,6	5,2	2,2		
S:t Göran 18 Fridhemsplan Ö	1 521	1 233	81,1	1 217	265	94	113	57	317	130	72	120	49	21,8	7,7	9,3	4,7	26,0	10,7	5,9	9,9	4,0		
S:t Göran 20 Kv Trossen mfl	1 455	1 196	82,2	1 185	284	114	121	68	288	95	81	103	31	24,0	9,6	10,2	5,7	24,3	8,0	6,8	8,7	2,6		
VÄSTERLED	23 351	20 295	86,9	20 154	5 646	1 834	3 223	1 096	4 161	1 210	1 157	1 224	603	28,0	9,1	16,0	5,4	20,6	6,0	5,7	6,1	3,0		
Smedslätten	1 919	1 684	87,8	1 671	600	156	367	105	220	53	69	64	37	35,9	9,3	22,0	6,3	13,2	3,2	4,1	3,8	2,2		
Västerled 1 Smedslätten V	964	831	86,2	825	316	75	193	50	87	23	34	29	18	38,3	9,1	23,4	6,1	10,5	2,8	4,1	3,5	2,2		
Västerled 19 Smedslätten Ö	955	853	89,3	846	284	81	174	55	133	30	35	35	19	33,6	9,6	20,6	6,5	15,7	3,5	4,1	4,1	2,2		
Äppelviken	1 414	1 273	90,0	1 267	434	132	274	67	192	33	62	39	34	34,3	10,4	21,6	5,3	15,2	2,6	4,9	3,1	2,7		
Västerled 2 Äppelviken	1 414	1 273	90,0	1 267	434	132	274	67	192	33	62	39	34	34,3	10,4	21,6	5,3	15,2	2,6	4,9	3,1	2,7		
Stora Mossen	1 344	1 198	89,1	1 190	414	99	236	68	174	37	63	42	57	34,8	8,3	19,8	5,7	14,6	3,1	5,3	3,5	4,8		
Västerled 3 Stora Mossen	1 344	1 198	89,1	1 190	414	99	236	68	174	37	63	42	57	34,8	8,3	19,8	5,7	14,6	3,1	5,3	3,5	4,8		
Alvik	1 321	1 130	85,5	1 118	268	113	124	63	237	132	83	67	31	24,0	10,1	11,1	5,6	21,2	11,8	7,4	6,0	2,8		
Västerled 4 Alvik	1 321	1 130	85,5	1 118	268	113	124	63	237	132	83	67	31	24,0	10,1	11,1	5,6	21,2	11,8	7,4	6,0	2,8		
Traneberg	6 421	5 323	82,9	5 279	1 007	448	425	208	1 678	526	376	434	177	19,1	8,5	8,1	3,9	31,8	10,0	7,1	8,2	3,4		
Västerled 5 Johannelund	1 296	1 047	80,8	1 038	183	87	77	35	350	110	83	75	38	17,6	8,4	7,4	3,4	33,7	10,6	8,0	7,2	3,7		
Västerled 6 Traneberg S	1 370	1 128	82,3	1 116	224	84	92	47	333	131	81	89	35	20,1	7,5	8,2	4,2	29,8	11,7	7,3	8,0	3,1		
Västerled 7 Traneberg Ö	1 281	1 051	82,0	1 041	198	97	73	30	300	121	80	110	32	19,0	9,3	7,0	2,9	28,8	11,6	7,7	10,6	3,1		
Västerled 8 Minneberg	1 177	1 038	88,2	1 034	204	83	91	53	376	63	66	60	38	19,7	8,0	8,8	5,1	36,4	6,1	6,4	5,8	3,7		
Västerled 17 Traneberg mellersta	1 297	1 059	81,6	1 050	198	97	92	43	319	101	66	100	34	18,9	9,2	8,8	4,1	30,4	9,6	6,3	9,5	3,2		

Valkrets, distrikt, stadsdel, valdistrikt	Röst- berät- tigade	Röstande Antal	% av röst- berät- tigade	Giltiga valsedlar antal Summa	Därav	Giltiga valsedlar %																	
						M	C	L	KD	S	V	MP	SD	ÖVR	M	C	L	KD	S	V	MP	SD	ÖVR
Ulvsunda	2 124	1 688	79,5	1 670	353	128	225	77	440	142	112	128	65	21,1	7,7	13,5	4,6	26,3	8,5	6,7	7,7	3,9	
Västerled 9 Ulvsunda trädgårdsstad	937	777	76,7	770	172	71	129	33	174	58	50	58	25	22,3	9,2	16,8	4,3	22,6	7,5	6,5	7,5	3,2	
Västerled 18 Ulvsunda N	1 187	911	82,9	900	181	57	96	44	266	84	62	70	40	20,1	6,3	10,7	4,9	29,6	9,3	6,9	7,8	4,4	
Nockebyhov	2 571	2 260	87,9	2 248	559	185	379	138	469	134	151	170	63	24,9	8,2	16,9	6,1	20,9	6,0	6,7	7,6	2,8	
Västerled 10 Nockebyhov V	1 328	1 111	83,7	1 105	258	84	192	67	251	81	60	82	30	23,3	7,6	17,4	6,1	22,7	7,3	5,4	7,4	2,7	
Västerled 11 Nockebyhov Ö	1 243	1 149	92,4	1 143	301	101	187	71	218	53	91	88	33	26,3	8,8	16,4	6,2	19,1	4,6	8,0	7,7	2,9	
Nockeby	2 468	2 248	91,1	2 238	752	213	420	135	357	74	98	135	54	33,6	9,5	18,8	6,0	16,0	3,3	4,4	6,0	2,4	
Västerled 12 Nockeby S	1 269	1 166	91,9	1 162	459	109	220	75	137	27	41	68	26	39,5	9,4	18,9	6,5	11,8	2,3	3,5	5,9	2,2	
Västerled 13 Nockeby N	1 199	1 082	90,2	1 076	293	104	200	60	220	47	57	67	28	27,2	9,7	18,6	5,6	20,4	4,4	5,3	6,2	2,6	
Högländet/Olovslund	1 441	1 334	92,6	1 323	493	124	297	90	159	30	42	59	29	37,3	9,4	22,4	6,8	12,0	2,3	3,2	4,5	2,2	
Västerled 14 Högländet-Olovslund	1 441	1 334	92,6	1 323	493	124	297	90	159	30	42	59	29	37,3	9,4	22,4	6,8	12,0	2,3	3,2	4,5	2,2	
Ålsten	2 328	2 157	92,7	2 150	766	236	476	145	235	49	101	86	56	35,6	11,0	22,1	6,7	10,9	2,3	4,7	4,0	2,6	
Västerled 15 Ålsten S	1 094	1 022	93,4	1 018	385	109	238	70	90	16	48	37	25	37,8	10,7	23,4	6,9	8,8	1,6	4,7	3,6	2,5	
Västerled 16 Ålsten N	1 234	1 135	92,0	1 132	381	127	238	75	145	33	53	49	31	33,7	11,2	21,0	6,6	12,8	2,9	4,7	4,3	2,7	
Valkrets III	129 837	110 534	85,1	109 658	33 481	9 002	13 517	6 514	22 122	7 172	5 677	8 348	3 825	30,5	8,2	12,3	5,9	20,2	6,5	5,2	7,6	3,5	
Därav uppsamlingsdistrikt		4 081		3 999	1 242	337	463	245	746	302	229	323	112	31,1	8,4	11,6	6,1	18,7	7,6	5,7	8,1	2,8	
STOCKHOLMS ADOLF FREDRIK	7 400	5 974	80,7	5 931	1 697	482	785	319	1 284	425	306	439	194	28,6	8,1	13,2	5,4	21,6	7,2	5,2	7,4	3,3	
Norra Adolf Fredrik	3 638	2 970	81,6	2 949	893	234	404	150	622	183	157	209	97	30,3	7,9	13,7	5,1	21,1	6,2	5,3	7,1	3,3	
Adolf Fredrik 1 Tegnérlunden V	1 227	1 020	83,1	1 014	313	78	155	57	208	68	55	60	20	30,9	7,7	15,3	5,6	20,5	6,7	5,4	5,9	2,0	
Adolf Fredrik 2 Rådmansgatan mfl	1 404	1 092	77,8	1 085	309	78	127	53	239	79	60	90	50	28,5	7,2	11,7	4,9	22,0	7,3	5,5	8,3	4,6	
Adolf Fredrik 5 Spökparken	1 007	858	85,2	850	271	78	122	40	175	36	42	59	27	31,9	9,2	14,4	4,7	20,6	4,2	4,9	6,9	3,2	
Södra Adolf Fredrik	3 762	3 004	79,9	2982	804	248	381	169	662	242	149	230	97	27,0	8,3	12,8	5,7	22,2	8,1	5,0	7,7	3,3	
Adolf Fredrik 3 Kv Grönlandet mfl	1 324	1 052	79,5	1 045	295	93	134	79	213	73	53	74	31	28,2	8,9	12,8	7,6	20,4	7,0	5,1	7,1	3,0	
Adolf Fredrik 4 Norra Bantorget	1 244	1 009	81,1	1 002	257	77	132	52	229	81	48	90	36	25,6	7,7	13,2	5,2	22,9	8,1	4,8	9,0	3,6	
Adolf Fredrik 6 Tegnérlunden S	1 194	943	79,0	935	252	78	115	38	220	88	48	66	30	27,0	8,3	12,3	4,1	23,5	9,4	5,1	7,1	3,2	

Valkrets, distrikt, stadsdel, valdistrikt	Röst- berät- tigade	Röstande Antal	% av röst- berät- tigade	Giltiga valsedlar antal Summa	Därav	M	C	L	KD	S	V	MP	SD	Giltiga valsedlar % ÖVR	M	C	L	KD	S	V	MP	SD	ÖVR
STOCKHOLMS DOMKYRKODISTRIKT	4 552	3 613	79,4	3 578	754	255	353	207	871	397	263	304	174	21,1	7,1	9,9	5,8	24,3	11,1	7,4	8,5	4,9	
Klara	1 827	1 427	78,1	1 416	349	109	129	85	342	129	74	128	71	24,6	7,7	9,1	6,0	24,2	9,1	5,2	9,0	5,0	
Domkyrko 3 Norrmalm nedre	1 827	1 427	78,1	1 416	349	109	129	85	342	129	74	128	71	24,6	7,7	9,1	6,0	24,2	9,1	5,2	9,0	5,0	
Storkyrkan	2 725	2 186	80,2	2 162	405	146	224	122	529	268	189	176	103	18,7	6,8	10,4	5,6	24,5	12,4	8,7	8,1	4,8	
Domkyrko 1 Gamla stan inre	1 354	1 104	81,5	1 093	180	69	102	66	279	143	103	98	53	16,5	6,3	9,3	6,0	25,5	13,1	9,4	9,0	4,8	
Domkyrko 2 Gamla stan yttre	1 371	1 082	78,9	1 069	225	77	122	56	250	125	86	78	50	21,0	7,2	11,4	5,2	23,4	11,7	8,0	7,3	4,7	
STOCKHOLMS ENGELBREKT	25 305	19 431	76,8	19 297	5 529	1 658	2 339	1 121	3 830	1 506	1 193	1 376	745	28,7	8,6	12,1	5,8	19,8	7,8	6,2	7,1	3,9	
Engelbrekts K:a	10 122	8 562	84,6	8 521	3 295	617	1 169	674	1 165	293	303	713	292	38,7	7,2	13,7	7,9	13,7	3,4	3,6	8,4	3,4	
Engelbrekt 1 Humlegården	1 550	1 281	82,6	1 275	523	69	155	107	160	40	34	140	47	41,0	5,4	12,2	8,4	12,5	3,1	2,7	11,0	3,7	
Engelbrekt 2 Engelbrektsgatan mfl	1 374	1 196	87,0	1 189	490	86	164	95	136	31	32	119	36	41,2	7,2	13,8	8,0	11,4	2,6	2,7	10,0	3,0	
Engelbrekt 4 Villastaden	1 470	1 284	87,3	1 281	530	77	201	110	155	27	36	99	46	41,4	6,0	15,7	8,6	12,1	2,1	2,8	7,7	3,6	
Engelbrekt 5 Eriksberg	1 562	1 283	82,1	1 273	518	89	165	124	128	43	46	116	44	40,7	7,0	13,0	9,7	10,1	3,4	3,6	9,1	3,5	
Engelbrekt 6 Lärkstan	1 639	1 415	86,3	1 409	562	95	239	114	166	37	54	93	49	39,9	6,7	17,0	8,1	11,8	2,6	3,8	6,6	3,5	
Engelbrekt 7 Kv Trasten mfl	1 173	1 003	85,5	999	333	84	130	66	192	54	42	72	26	33,3	8,4	13,0	6,6	19,2	5,4	4,2	7,2	2,6	
Engelbrekt 13 Kv Beckasinen mfl	1 354	1 100	81,2	1 095	339	117	115	58	228	61	59	74	44	31,0	10,7	10,5	5,3	20,8	5,6	5,4	6,8	4,0	
Hjorthagen-Värtahamnen	7 234	6 215	85,9	6 166	1 470	650	746	272	1 434	534	430	374	256	23,8	10,5	12,1	4,4	23,3	8,7	7,0	6,1	4,2	
Engelbrekt 9 Hjorthagen C	1 262	1 020	80,8	1 015	134	78	94	37	313	157	75	78	49	13,2	7,7	9,3	3,6	30,8	15,5	7,4	7,7	4,8	
Engelbrekt 10 Hjorthagen V-Värtahamn	864	703	81,4	694	142	88	78	22	174	75	44	47	24	20,5	12,7	11,2	3,2	25,1	10,8	6,3	6,8	3,5	
Engelbrekt 14 Husarviken	1 210	1 076	88,9	1 067	338	114	153	47	210	51	53	55	46	31,7	10,7	14,3	4,4	19,7	4,8	5,0	5,2	4,3	
Engelbrekt 15 Storängstorget	1 363	1 192	87,5	1 187	299	134	138	62	274	93	94	61	32	25,2	11,3	11,6	5,2	23,1	7,8	7,9	5,1	2,7	
Engelbrekt 16 Stålklockan	1 338	1 162	86,8	1 147	281	113	148	56	248	84	95	68	54	24,5	9,9	12,9	4,9	21,6	7,3	8,3	5,9	4,7	
Engelbrekt 18 Gasklockorna	1 197	1 062	88,7	1 056	276	123	135	48	215	74	69	65	51	26,1	11,6	12,8	4,5	20,4	7,0	6,5	6,2	4,8	
Tekniska Högskolan	4 145	2 736	66,0	2 713	525	225	270	120	703	331	212	210	117	19,4	8,3	10,0	4,4	25,9	12,2	7,8	7,7	4,3	
Engelbrekt 3 Östra station	1 611	762	47,3	756	177	65	81	41	177	70	51	62	32	23,4	8,6	10,7	5,4	23,4	9,3	6,7	8,2	4,2	
Engelbrekt 8 Roslagstull	1 312	1 020	77,7	1 010	166	69	94	47	273	154	78	92	37	16,4	6,8	9,3	4,7	27,0	15,2	7,7	9,1	3,7	
Engelbrekt 17 Körsbärsvägen mfl	1 222	954	78,1	947	182	91	95	32	253	107	83	56	48	19,2	9,6	10,0	3,4	26,7	11,3	8,8	5,9	5,1	
Universitetet	3 804	1 918	50,4	1 897	239	166	154	55	528	348	248	79	80	12,6	8,8	8,1	2,9	27,8	18,3	13,1	4,2	4,2	
Engelbrekt 11 Lappkärrsberget V	1 403	598	42,6	591	63	57	59	20	168	96	81	25	22	10,7	9,6	10,0	3,4	28,4	16,2	13,7	4,2	3,7	
Engelbrekt 12 Ekhamnen-Frescati	824	624	75,7	617	104	51	58	22	182	81	65	34	20	16,9	8,3	9,4	3,6	29,5	13,1	10,5	5,5	3,2	
Engelbrekt 19 Lappkärrsberget Ö	1 577	696	44,1	689	72	58	37	13	178	171	102	20	38	10,4	8,4	5,4	1,9	25,8	24,8	14,8	2,9	5,5	

Valkrets, distrikt, stadsdel, valdistrikt	Röst- berät- tigade	Röstande Antal	% av röst- berät- tigade	Giltiga valsedlar										Giltiga valsedlar %									
				antal Summa	Därav M	C	L	KD	S	V	MP	SD	ÖVR	M	C	L	KD	S	V	MP	SD	ÖVR	
STOCKHOLMS GUSTAV VASA	12 643	10 578	83,7	10 488	2 911	905	1 293	483	2 527	786	592	657	334	27,8	8,6	12,3	4,6	24,1	7,5	5,6	6,3	3,2	
Gustav Vasa	12 643	10 578	83,7	10 488	2 911	905	1 293	483	2 527	786	592	657	334	27,8	8,6	12,3	4,6	24,1	7,5	5,6	6,3	3,2	
Gustav Vasa 1 Sabbatsberg	1 521	1 184	77,8	1 173	211	108	129	58	319	158	73	78	39	18,0	9,2	11,0	4,9	27,2	13,5	6,2	6,6	3,3	
Gustav Vasa 2 Luntmakarg. N mfl	1 373	1 160	84,5	1 143	356	84	152	59	244	64	61	90	33	31,1	7,3	13,3	5,2	21,3	5,6	5,3	7,9	2,9	
Gustav Vasa 3 Kv Riddarsporren mfl	1 524	1 226	80,4	1 215	309	96	153	62	309	79	88	70	49	25,4	7,9	12,6	5,1	25,4	6,5	7,2	5,8	4,0	
Gustav Vasa 4 Observatorielunden	1 345	1 153	85,7	1 147	306	93	144	62	291	89	57	60	45	26,7	8,1	12,6	5,4	25,4	7,8	5,0	5,2	3,9	
Gustav Vasa 5 Odenplan V	1 291	1 094	84,7	1 084	308	90	123	41	291	75	60	71	25	28,4	8,3	11,3	3,8	26,8	6,9	5,5	6,5	2,3	
Gustav Vasa 6 Atlasområdet	1 526	1 277	83,7	1 265	368	141	132	34	301	118	68	65	38	29,1	11,1	10,4	2,7	23,8	9,3	5,4	5,1	3,0	
Gustav Vasa 7 A. Lindgrens terrass	1 281	1 104	86,2	1 101	317	93	150	52	232	71	67	75	44	28,8	8,4	13,6	4,7	21,1	6,4	6,1	6,8	4,0	
Gustav Vasa 8 Kv Nejlikan mfl	1 367	1 156	84,6	1 143	379	84	139	43	278	59	55	73	33	33,2	7,3	12,2	3,8	24,3	5,2	4,8	6,4	2,9	
Gustav Vasa 9 Odenplan NV	1 415	1 224	86,5	1 217	357	116	171	72	262	73	63	75	28	29,3	9,5	14,1	5,9	21,5	6,0	5,2	6,2	2,3	
STOCKHOLMS HEDVIG ELEONORA	9 527	7 933	83,3	7 885	3 341	447	961	615	984	248	261	741	287	42,4	5,7	12,2	7,8	12,5	3,1	3,3	9,4	3,6	
Hedvig Eleonora	9 527	7 933	83,3	7 885	3 341	447	961	615	984	248	261	741	287	42,4	5,7	12,2	7,8	12,5	3,1	3,3	9,4	3,6	
Hedvig Eleonora 1 Kv Rådjuret mfl	1 357	1 149	84,7	1 140	493	64	156	96	128	41	31	99	32	43,2	5,6	13,7	8,4	11,2	3,6	2,7	8,7	2,8	
Hedvig Eleonora 2 Kv Bävern mfl	1 308	1 125	86,0	1 119	479	64	127	91	132	36	46	102	42	42,8	5,7	11,3	8,1	11,8	3,2	4,1	9,1	3,8	
Hedvig Eleonora 3 Kv Ynglingen mfl	1 134	952	84,0	942	402	56	119	61	128	26	27	99	24	42,7	5,9	12,6	6,5	13,6	2,8	2,9	10,5	2,5	
Hedvig Eleonora 4 Nybergsgatan mfl	1 159	969	83,6	963	397	49	131	71	117	31	33	87	47	41,2	5,1	13,6	7,4	12,1	3,2	3,4	9,0	4,9	
Hedvig Eleonora 5 Östermalmstorg	1 112	881	79,2	876	377	51	99	73	105	27	27	83	34	43,0	5,8	11,3	8,3	12,0	3,1	3,1	9,5	3,9	
Hedvig Eleonora 6 Nybroplan	1 250	1 037	83,0	1 030	425	55	115	70	135	38	40	113	39	41,3	5,3	11,2	6,8	13,1	3,7	3,9	11,0	3,8	
Hedvig Eleonora 7 Tyskbagarområdet	1 093	907	83,0	902	366	55	105	75	120	32	31	81	37	40,6	6,1	11,6	8,3	13,3	3,5	3,4	9,0	4,1	
Hedvig Eleonora 8 Kv Guldfisken mfl	1 114	913	82,0	913	402	53	109	78	119	17	26	77	32	44,0	5,8	11,9	8,5	13,0	1,9	2,8	8,4	3,5	
STOCKHOLMS OSCAR	33 514	27 951	83,4	27 745	9 488	2 019	3 448	2 018	4 703	1 386	1 214	2 451	1 018	34,2	7,3	12,4	7,3	17,0	5,0	4,4	8,8	3,7	
Djurgården	725	556	76,7	551	148	38	56	42	115	45	31	48	28	26,9	6,9	10,2	7,6	20,9	8,2	5,6	8,7	5,1	
Oscar 1 Djurgården	725	556	76,7	551	148	38	56	42	115	45	31	48	28	26,9	6,9	10,2	7,6	20,9	8,2	5,6	8,7	5,1	
Gärdet	19 315	15 990	82,8	15 854	4 621	1 349	1 982	975	3 212	1 006	847	1 258	604	29,1	8,5	12,5	6,1	20,3	6,3	5,3	7,9	3,8	
Oscar 11 Starrängsringen S	1 268	1 100	86,8	1 095	352	87	152	84	193	41	47	102	37	32,1	7,9	13,9	7,7	17,6	3,7	4,3	9,3	3,4	
Oscar 12 Tessinparken V	1 260	1 058	84,0	1 050	323	70	135	74	225	59	45	82	37	30,8	6,7	12,9	7,0	21,4	5,6	4,3	7,8	3,5	
Oscar 13 Olaus Petris park mfl	1 287	1 102	85,6	1 088	313	93	132	76	244	62	60	79	29	28,8	8,5	12,1	7,0	22,4	5,7	5,5	7,3	2,7	
Oscar 14 Tessinparken S	1 287	1 103	85,7	1 094	348	77	145	80	186	49	50	114	45	31,8	7,0	13,3	7,3	17,0	4,5	4,6	10,4	4,1	
Oscar 15 Tessinparken N	1 206	969	80,3	957	243	71	129	39	218	65	71	84	37	25,4	7,4	13,5	4,1	22,8	6,8	7,4	8,8	3,9	
Oscar 16 Rindögatan mfl	1 321	1 121	84,9	1 109	338	101	144	47	215	64	51	98	51	30,5	9,1	13,0	4,2	19,4	5,8	4,6	8,8	4,6	
Oscar 17 Starrängsringen N	1 342	1 177	87,7	1 166	412	110	168	70	207	49	47	64	39	35,3	9,4	14,4	6,0	17,8	4,2	4,0	5,5	3,3	
Oscar 18 Studentbacken mfl	1 448	1 067	73,7	1 056	295	93	116	61	204	117	67	60	43	27,9	8,8	11,0	5,8	19,3	11,1	6,3	5,7	4,1	
Oscar 19 Sandhamnsgatan N mfl	1 435	1 082	75,4	1 075	193	80	78	54	294	166	62	102	46	18,0	7,4	7,3	5,0	27,3	15,4	5,8	9,5	4,3	
Oscar 20 Smedsbacken	1 226	1 006	82,1	996	242	94	120	59	223	66	58	95	39	24,3	9,4	12,0	5,9	22,4	6,6	5,8	9,5	3,9	
Oscar 21 Ladugårdsgärdet	1 067	898	84,2	891	323	90	131	71	139	27	52	34	24	36,3	10,1	14,7	8,0	15,6	3,0	5,8	3,8	2,7	
Oscar 22 Kampementsbacken mfl	1 422	1 173	82,5	1 165	260	116	140	66	288	94	69	70	62	22,3	10,0	12,0	5,7	24,7	8,1	5,9	6,0	5,3	
Oscar 23 Tessinparken Ö	1 324	1 109	83,8	1 101	366	85	148	78	188	53	47	102	34	33,2	7,7	13,4	7,1	17,1	4,8	4,3	9,3	3,1	
Oscar 25 Öregrundsgatan mfl	1 275	1 049	82,3	1 043	267	93	125	52	231	63	75	90	47	25,6	8,9	12,0	5,0	22,1	6,0	7,2	8,6	4,5	
Oscar 26 Skeppargatan N mfl	1 147	976	85,1	968	346	89	119	64	157	31	46	82	34	35,7	9,2	12,3	6,6	16,2	3,2	4,8	8,5	3,5	

Valkrets, distrikt, stadsdel, valdistrikt	Röst- berät- tigade	Röstande Antal	% av röst- berät- tigade	Giltiga valsedlar antal Summa	Därav	Giltiga valsedlar %																
	M	C	L	KD		S	V	MP	SD	ÖVR	M	C	L	KD	S	V	MP	SD	ÖVR			
Oscars k:a	13 474	11 405	84,6	11 340	4 719	632	1 410	1 001	1 376	335	336	1 145	386	41,6	5,6	12,4	8,8	12,1	3,0	3,0	10,1	3,4
Oscar 2 Garnisonen-Diplomatstaden	1 149	953	82,9	950	453	45	100	128	78	15	18	85	28	47,7	4,7	10,5	13,5	8,2	1,6	1,9	8,9	2,9
Oscar 3 Strandvägen mellersta mfl	1 375	1 121	81,5	1 114	518	62	110	122	96	29	21	125	31	46,5	5,6	9,9	11,0	8,6	2,6	1,9	11,2	2,8
Oscar 4 Storgatan-Grevgatan mfl	1 478	1 254	84,8	1 244	518	79	170	114	157	35	26	108	37	41,6	6,4	13,7	9,2	12,6	2,8	2,1	8,7	3,0
Oscar 5 Strandvägen Ö mfl	1 230	1 028	83,6	1 022	467	59	102	67	98	25	37	122	45	45,7	5,8	10,0	6,6	9,6	2,4	3,6	11,9	4,4
Oscar 6 Karlaplan S	1 499	1 290	86,1	1 285	529	78	188	125	113	41	38	127	46	41,2	6,1	14,6	9,7	8,8	3,2	3,0	9,9	3,6
Oscar 7 Karlaplan V	1 477	1 232	83,4	1 223	537	69	126	86	140	40	45	129	51	43,9	5,6	10,3	7,0	11,4	3,3	3,7	10,5	4,2
Oscar 8 Fältöversten mfl	1 362	1 170	85,9	1 168	426	72	143	100	163	35	44	141	44	36,5	6,2	12,2	8,6	14,0	3,0	3,8	12,1	3,8
Oscar 9 Gustav Adolfsparken	1 498	1 287	85,9	1 278	396	66	158	86	295	54	59	119	45	31,0	5,2	12,4	6,7	23,1	4,2	4,6	9,3	3,5
Oscar 10 Karlaplan N	1 102	951	86,3	943	445	43	137	80	79	18	18	97	26	47,2	4,6	14,5	8,5	8,4	1,9	1,9	10,3	2,8
Oscar 24 Wittstocksgatan mfl	1 304	1 119	85,8	1 113	430	59	176	93	157	43	30	92	33	38,6	5,3	15,8	8,4	14,1	3,9	2,7	8,3	3,0
STOCKHOLMS SANKT JOHANNES	10 205	8 341	81,7	8 275	2 385	735	1 016	435	1 900	547	383	622	252	28,8	8,9	12,3	5,3	23,0	6,6	4,6	7,5	3,0
Norra Johannes	8 368	6 895	82,4	6 844	1 944	604	838	342	1 632	457	336	492	199	28,4	8,8	12,2	5,0	23,8	6,7	4,9	7,2	2,9
Johannes 2 Vanadislunden SÖ	1 469	1 230	83,7	1 218	318	102	163	40	333	99	54	79	30	26,1	8,4	13,4	3,3	27,3	8,1	4,4	6,5	2,5
Johannes 3 Norrmalm N	1 254	1 086	86,6	1 081	272	81	141	55	275	87	56	82	32	25,2	7,5	13,0	5,1	25,4	8,0	5,2	7,6	3,0
Johannes 4 Vanadislunden SV	1 563	1 278	81,8	1 266	328	118	138	68	311	105	57	104	37	25,9	9,3	10,9	5,4	24,6	8,3	4,5	8,2	2,9
Johannes 5 Monica Zetterlunds Park	1 460	1 254	85,9	1 248	423	106	184	85	227	45	47	90	41	33,9	8,5	14,7	6,8	18,2	3,6	3,8	7,2	3,3
Johannes 6 Vanadislunden Ö	1 354	1 142	84,3	1 133	365	111	133	47	262	54	65	66	30	32,2	9,8	11,7	4,1	23,1	4,8	5,7	5,8	2,6
Johannes 7 Vanadislunden N	1 268	905	71,4	898	238	86	79	47	224	67	57	71	29	26,5	9,6	8,8	5,2	24,9	7,5	6,3	7,9	3,2
Södra Johannes	1 837	1 446	78,7	1 431	441	131	178	93	268	90	47	130	53	30,8	9,2	12,4	6,5	18,7	6,3	3,3	9,1	3,7
Johannes 1 Johannes S	1 082	827	76,4	817	263	81	92	48	156	53	21	67	36	32,2	9,9	11,3	5,9	19,1	6,5	2,6	8,2	4,4
Johannes 8 Karl Staafs Park	755	619	82,0	614	178	50	86	45	112	37	26	63	17	29,0	8,1	14,0	7,3	18,2	6,0	4,2	10,3	2,8
STOCKHOLMS SANKT MATTEUS	26 691	22 632	84,8	22 460	6 134	2 164	2 859	1 071	5 277	1 575	1 236	1 435	709	27,3	9,6	12,7	4,8	23,5	7,0	5,5	6,4	3,2
Västra Matteus	15 542	13 124	84,4	13 019	3 614	1 283	1 605	615	3 111	888	721	756	426	27,8	9,9	12,3	4,7	23,9	6,8	5,5	5,8	3,3
Matteus 6 Norra station	847	674	79,6	667	194	67	64	24	156	51	45	34	32	29,1	10,0	9,6	3,6	23,4	7,6	6,7	5,1	4,8
Matteus 7 Röda bergen Ö	1 476	1 242	84,1	1 233	345	143	150	64	291	71	49	72	48	28,0	11,6	12,2	5,2	23,6	5,8	4,0	5,8	3,9
Matteus 8 Röda bergen V	939	792	84,3	787	194	84	92	34	198	72	43	44	26	24,7	10,7	11,7	4,3	25,2	9,1	5,5	5,6	3,3
Matteus 11 S:t Eriksplan	1 391	1 195	85,9	1 186	394	92	151	59	246	60	57	86	41	33,2	7,8	12,7	5,0	20,7	5,1	4,8	7,3	3,5
Matteus 12 Birkastan Ö	1 254	1 135	90,5	1 128	343	113	155	56	243	56	63	65	34	30,4	10,0	13,7	5,0	21,5	5,0	5,6	5,8	3,0
Matteus 13 Rörstrand	1 252	1 030	82,3	1 023	289	123	125	41	249	64	51	49	32	28,3	12,0	12,2	4,0	24,3	6,3	5,0	4,8	3,1
Matteus 14 Birkastan S	1 340	1 134	84,6	1 121	308	82	152	60	266	85	58	85	25	27,5	7,3	13,6	5,4	23,7	7,6	5,2	7,6	2,2
Matteus 15 Karlberg	1 287	1 141	88,7	1 127	303	119	139	66	283	59	71	61	26	26,9	10,6	12,3	5,9	25,1	5,2	6,3	5,4	2,3
Matteus 16 Birkastan V	1 392	1 230	88,4	1 226	339	133	169	53	294	77	71	58	32	27,7	10,8	13,8	4,3	24,0	6,3	5,8	4,7	2,6
Matteus 17 Norrbackatäppan	1 532	1 215	79,3	1 206	252	113	136	48	322	127	83	74	51	20,9	9,4	11,3	4,0	26,7	10,5	6,9	6,1	4,2
Matteus 19 Gävlegatan mfl	1 430	1 183	82,7	1 167	244	99	144	59	313	115	74	73	46	20,9	8,5	12,3	5,1	26,8	9,9	6,3	6,3	3,9
Matteus 20 Torsplan	1 402	1 153	82,2	1 148	409	115	128	51	250	51	56	55	33	35,6	10,0	11,1	4,4	21,8	4,4	4,9	4,8	2,9

Valkrets, distrikt, stadsdel, valdistrikt	Röst- berät- tigade	Röstande Antal	% av röst- berät- tigade	Giltiga valsedlar antal Summa	Därav										Giltiga valsedlar %									
					M	C	L	KD	S	V	MP	SD	ÖVR	M	C	L	KD	S	V	MP	SD	ÖVR		
Östra Matteus	11 149	9 508	85,3	9 441	2 520	881	1 254	456	2 166	687	515	679	283	26,7	9,3	13,3	4,8	22,9	7,3	5,5	7,2	3,0		
Matteus 1 Vanadislunden V	1 651	1 358	82,3	1 348	344	116	145	67	340	108	74	119	35	25,5	8,6	10,8	5,0	25,2	8,0	5,5	8,8	2,6		
Matteus 2 Enkehusparken	1 477	1 256	85,0	1 247	321	102	183	58	274	103	69	95	42	25,7	8,2	14,7	4,7	22,0	8,3	5,5	7,6	3,4		
Matteus 3 Vanadisplan SÖ	1 104	952	86,2	946	266	99	124	46	214	57	47	60	33	28,1	10,5	13,1	4,9	22,6	6,0	5,0	6,3	3,5		
Matteus 4 Kv Sleipner-Midgård	1 320	1 137	86,1	1 131	314	122	159	72	237	69	52	79	27	27,8	10,8	14,1	6,4	21,0	6,1	4,6	7,0	2,4		
Matteus 5 S:t Eriksparken	1 239	1 058	85,4	1 053	209	98	130	30	314	104	66	62	40	19,8	9,3	12,3	2,8	29,8	9,9	6,3	5,9	3,8		
Matteus 9 Gästrikegatan mfl	1 626	1 405	86,4	1 394	395	146	193	82	273	78	81	101	45	28,3	10,5	13,8	5,9	19,6	5,6	5,8	7,2	3,2		
Matteus 10 Hälsingehöjden	1 317	1 162	88,2	1 153	360	106	173	50	236	68	58	75	27	31,2	9,2	15,0	4,3	20,5	5,9	5,0	6,5	2,3		
Matteus 18 Norrtull	1 415	1 180	83,4	1 169	311	92	147	51	278	100	68	88	34	26,6	7,9	12,6	4,4	23,8	8,6	5,8	7,5	2,9		
Valkrets IV	126 540	97 707	77,2	96 591	10 920	4 494	4 321	2 531	32 463	22 235	6 202	9 238	4 187	11,3	4,7	4,5	2,6	33,6	23,0	6,4	9,6	4,3		
Därav uppsamlingsdistrikt		2 657		2 592	358	117	121	70	797	593	176	251	109	13,8	4,5	4,7	2,7	30,7	22,9	6,8	9,7	4,2		
FARSTA	47 744	35 943	75,3	35 496	4 329	1 604	1 679	1 041	12 339	7 370	1 836	3 906	1 392	12,2	4,5	4,7	2,9	34,8	20,8	5,2	11,0	3,9		
Tallkrogen	3 749	3 212	85,7	3 172	438	156	217	86	1 121	562	201	292	99	13,8	4,9	6,8	2,7	35,3	17,7	6,3	9,2	3,1		
Farsta 3 Tallkrogen N	1 167	922	79,0	911	110	31	59	24	322	157	55	120	33	12,1	3,4	6,5	2,6	35,3	17,2	6,0	13,2	3,6		
Farsta 4 Olympiagrändet	1 213	1 113	91,8	1 098	183	71	84	30	414	139	79	83	15	16,7	6,5	7,7	2,7	37,7	12,7	7,2	7,6	1,4		
Farsta 14 Tallkrogen V	1 369	1 177	86,0	1 163	145	54	74	32	385	266	67	89	51	12,5	4,6	6,4	2,8	33,1	22,9	5,8	7,7	4,4		
Svedmyra	2 782	2 283	82,1	2 258	316	148	127	63	733	415	164	210	82	14,0	6,6	5,6	2,8	32,5	18,4	7,3	9,3	3,6		
Farsta 1 Svedmyra N	1 499	1 260	84,1	1 249	194	84	84	42	430	166	95	101	53	15,5	6,7	6,7	3,4	34,4	13,3	7,6	8,1	4,2		
Farsta 2 Svedmyra S	1 283	1 023	79,7	1 009	122	64	43	21	303	249	69	109	29	12,1	6,3	4,3	2,1	30,0	24,7	6,8	10,8	2,9		
Gubbängen	4 806	3 824	79,6	3 778	391	172	159	108	1 293	855	249	385	166	10,3	4,6	4,2	2,9	34,2	22,6	6,6	10,2	4,4		
Farsta 5 Gubbängen Ö	1 382	1 096	79,3	1 084	130	56	52	28	373	226	62	104	53	12,0	5,2	4,8	2,6	34,4	20,8	5,7	9,6	4,9		
Farsta 6 Gubbängen S	1 194	969	81,2	952	112	50	42	29	311	223	55	91	39	11,8	5,3	4,4	3,0	32,7	23,4	5,8	9,6	4,1		
Farsta 7 Gubbängen V	1 149	891	77,5	885	60	36	28	31	312	204	66	109	39	6,8	4,1	3,2	3,5	35,3	23,1	7,5	12,3	4,4		
Farsta 38 Gubbängen N	1 081	868	80,3	857	89	30	37	20	297	202	66	81	35	10,4	3,5	4,3	2,3	34,7	23,6	7,7	9,5	4,1		
Hökarängen	8 313	6 159	74,1	6 085	474	181	196	131	1 837	1 930	288	741	307	7,8	3,0	3,2	2,2	30,2	31,7	4,7	12,2	5,0		
Farsta 8 Skönstaholm	1 016	744	73,2	736	47	22	20	19	219	232	41	97	39	6,4	3,0	2,7	2,6	29,8	31,5	5,6	13,2	5,3		
Farsta 9 Lingvägen S	1 257	916	72,9	910	91	39	36	23	306	264	38	72	41	10,0	4,3	4,0	2,5	33,6	29,0	4,2	7,9	4,5		
Farsta 10 Kryddhyllan	1 234	930	75,4	917	82	35	39	20	262	303	41	84	51	8,9	3,8	4,3	2,2	28,6	33,0	4,5	9,2	5,6		
Farsta 11 Fagerlid	1 142	896	78,5	884	61	17	28	15	259	305	57	104	38	6,9	1,9	3,2	1,7	29,3	34,5	6,4	11,8	4,3		
Farsta 12 Hökarängen V	1 134	849	74,9	829	50	22	21	17	250	259	49	114	47	6,0	2,7	2,5	2,1	30,2	31,2	5,9	13,8	5,7		
Farsta 35 Russinvägen mfl	1 375	1 007	73,2	997	85	30	27	23	296	316	32	133	55	8,5	3,0	2,7	2,3	29,7	31,7	3,2	13,3	5,5		
Farsta 37 Hökarängen N	1 155	817	70,7	812	58	16	25	14	245	251	30	137	36	7,1	2,0	3,1	1,7	30,2	30,9	3,7	16,9	4,4		
Fagersjö	2 161	1 365	63,2	1 343	164	55	54	48	463	284	44	173	58	12,2	4,1	4,0	3,6	34,5	21,1	3,3	12,9	4,3		
Farsta 13 Fagersjö yttre	1 062	694	65,3	684	115	36	40	29	216	126	26	71	25	16,8	5,3	5,8	4,2	31,6	18,4	3,8	10,4	3,7		
Farsta 31 Fagersjö inre	1 099	671	61,1	659	49	19	14	19	247	158	18	102	33	7,4	2,9	2,1	2,9	37,5	24,0	2,7	15,5	5,0		

Valkrets, distrikt, stadsdel, valdistrikt	Röst- berät- tigade	Röstande Antal	% av röst- berät- tigade	Giltiga valsedlar										Giltiga valsedlar %									
				Därav Summa	M	C	L	KD	S	V	MP	SD	ÖVR	M	C	L	KD	S	V	MP	SD	ÖVR	
Farsta Strand	4 367	3 141	71,9	3106	315	111	131	83	1285	553	141	363	124	10,1	3,6	4,2	2,7	41,4	17,8	4,5	11,7	4,0	
Farsta 15 Farsta Strand V	1 482	1 237	83,5	1 225	148	47	76	33	502	179	72	127	41	12,1	3,8	6,2	2,7	41,0	14,6	5,9	10,4	3,3	
Farsta 16 Farsta Strand C	1 402	941	67,1	927	83	33	37	22	387	181	32	119	33	9,0	3,6	4,0	2,4	41,7	19,5	3,5	12,8	3,6	
Farsta 17 Farsta Strand Ö	1 483	963	64,9	954	84	31	18	28	396	193	37	117	50	8,8	3,2	1,9	2,9	41,5	20,2	3,9	12,3	5,2	
Larsboda	1 890	1 370	72,5	1 350	202	84	86	46	452	234	62	135	49	15,0	6,2	6,4	3,4	33,5	17,3	4,6	10,0	3,6	
Farsta 18 Larsboda	996	746	74,9	734	118	44	45	26	236	119	37	77	32	16,1	6,0	6,1	3,5	32,2	16,2	5,0	10,5	4,4	
Farsta 33 Ågesta Broväg mfl	894	624	69,8	616	84	40	41	20	216	115	25	58	17	13,6	6,5	6,7	3,2	35,1	18,7	4,1	9,4	2,8	
Farsta	11 872	8 261	69,6	8 162	1 033	315	286	233	2 993	1 707	349	934	312	12,7	3,9	3,5	2,9	36,7	20,9	4,3	11,4	3,8	
Farsta 19 Hästhagen	1 050	699	66,6	689	85	23	12	15	246	154	27	100	27	12,3	3,3	1,7	2,2	35,7	22,4	3,9	14,5	3,9	
Farsta 20 Ekebergabacken mfl	942	638	67,7	627	83	28	16	28	197	156	21	77	21	13,2	4,5	2,6	4,5	31,4	24,9	3,3	12,3	3,3	
Farsta 21 Farsta C	1 326	964	72,7	954	110	40	27	31	381	164	31	135	35	11,5	4,2	2,8	3,2	39,9	17,2	3,2	14,2	3,7	
Farsta 22 Farstaången	1 153	704	61,1	698	86	23	19	17	252	146	33	89	33	12,3	3,3	2,7	2,4	36,1	20,9	4,7	12,8	4,7	
Farsta 23 Nykroppagatan mfl	1 092	639	58,5	629	74	17	18	16	245	144	29	56	30	11,8	2,7	2,9	2,5	39,0	22,9	4,6	8,9	4,8	
Farsta 24 Värmlandsvägen mfl	1 480	1 232	83,2	1 220	166	42	61	28	463	219	78	121	42	13,6	3,4	5,0	2,3	38,0	18,0	6,4	9,9	3,4	
Farsta 30 Torsbygatan mfl	1 226	897	73,2	888	130	37	26	31	331	199	22	79	33	14,6	4,2	2,9	3,5	37,3	22,4	2,5	8,9	3,7	
Farsta 32 Västboda	1 294	831	64,2	821	96	34	34	25	312	179	41	73	27	11,7	4,1	4,1	3,0	38,0	21,8	5,0	8,9	3,3	
Farsta 34 Kristinehamnsgatan S mfl	1 263	922	73,0	914	123	48	39	17	302	198	36	118	33	13,5	5,3	4,3	1,9	33,0	21,7	3,9	12,9	3,6	
Farsta 39 Östmarksgatan mfl	1 046	735	70,3	722	80	23	34	25	264	148	31	86	31	11,1	3,2	4,7	3,5	36,6	20,5	4,3	11,9	4,3	
Sköndal	7 804	6 328	81,1	6 242	996	382	423	243	2 162	830	338	673	195	16,0	6,1	6,8	3,9	34,6	13,3	5,4	10,8	3,1	
Farsta 25 Sköndal V	1 598	1 378	86,2	1 358	201	79	75	58	449	214	71	156	55	14,8	5,8	5,5	4,3	33,1	15,8	5,2	11,5	4,1	
Farsta 26 Norra Sköndal	1 225	1 086	88,7	1 078	206	74	90	48	377	122	55	80	26	19,1	6,9	8,3	4,5	35,0	11,3	5,1	7,4	2,4	
Farsta 27 Dalbrobranten mfl	1 295	1 087	83,9	1 073	156	51	81	36	372	145	53	139	40	14,5	4,8	7,5	3,4	34,7	13,5	4,9	13,0	3,7	
Farsta 28 Stora Sköndal	1 333	899	67,4	888	163	59	68	35	326	97	58	67	15	18,4	6,6	7,7	3,9	36,7	10,9	6,5	7,5	1,7	
Farsta 29 Sköndal C	1 396	1 075	77,0	1 051	150	32	48	47	320	169	50	193	42	14,3	3,0	4,6	4,5	30,4	16,1	4,8	18,4	4,0	
Farsta 36 Karin Larssons väg mfl	957	803	83,9	794	120	87	61	19	318	83	51	38	17	15,1	11,0	7,7	2,4	40,1	10,5	6,4	4,8	2,1	
SKARPNÄCK	37 716	30 728	81,5	30 440	2 650	1 446	1 305	623	10 004	8 058	2 926	2 058	1 370	8,7	4,8	4,3	2,0	32,9	26,5	9,6	6,8	4,5	
Björkhagen	5 360	4 632	86,4	4 584	322	201	185	65	1 528	1 172	645	262	204	7,0	4,4	4,0	1,4	33,3	25,6	14,1	5,7	4,5	
Skarpnäck 11 Björkhagen Ö	1 192	1 049	88,0	1 038	56	49	46	10	326	265	175	60	51	5,4	4,7	4,4	1,0	31,4	25,5	16,9	5,8	4,9	
Skarpnäck 12 Björkhagen V	1 428	1 224	85,7	1 211	98	49	60	24	396	306	157	75	46	8,1	4,0	5,0	2,0	32,7	25,3	13,0	6,2	3,8	
Skarpnäck 13 Björkhagen N	1 233	1 093	88,6	1 075	84	60	43	20	354	261	141	58	54	7,8	5,6	4,0	1,9	32,9	24,3	13,1	5,4	5,0	
Skarpnäck 27 Björkhagen mellersta	1 507	1 266	84,0	1 260	84	43	36	11	452	340	172	69	53	6,7	3,4	2,9	0,9	35,9	27,0	13,7	5,5	4,2	
Hammarbyhöjden	8 964	7 450	83,1	7 380	885	501	456	172	2 385	1 463	694	534	290	12,0	6,8	6,2	2,3	32,3	19,8	9,4	7,2	3,9	
Skarpnäck 14 Hammarbyhöjden S	1 186	1 022	86,2	1 015	94	50	57	17	333	229	104	87	44	9,3	4,9	5,6	1,7	32,8	22,6	10,2	8,6	4,3	
Skarpnäck 15 Hammarbyhöjden N	1 313	1 097	83,5	1 090	127	85	66	14	354	219	119	65	41	11,7	7,8	6,1	1,3	32,5	20,1	10,9	6,0	3,8	
Skarpnäck 16 Hammarbyhöjden Ö	1 163	936	80,5	930	95	63	42	25	271	247	86	64	37	10,2	6,8	4,5	2,7	29,1	26,6	9,2	6,9	4,0	
Skarpnäck 17 Hammarbyhöjden NV	1 319	1 043	79,1	1 029	120	64	64	22	333	217	79	85	45	11,7	6,2	6,2	2,1	32,4	21,1	7,7	8,3	4,4	
Skarpnäck 22 Hammarbyhöjden NÖ	1 397	1 148	82,2	1 138	101	87	65	22	377	230	132	81	43	8,9	7,6	5,7	1,9	33,1	20,2	11,6	7,1	3,8	
Skarpnäck 28 Hammarbyhöjden mellan	1 261	1 062	84,2	1 052	124	64	56	33	344	203	109	71	48	11,8	6,1	5,3	3,1	32,7	19,3	10,4	6,7	4,6	
Skarpnäck 29 Blåsut Ö	1 325	1 142	86,2	1 126	224	88	106	39	373	118	65	81	32	19,9	7,8	9,4	3,5	33,1	10,5	5,8	7,2	2,8	

Valkrets, distrikt, stadsdel, valdistrikt	Röst- berät- tigade	Röstande Antal	% av röst- berät- tigade	Giltiga valsedlar antal Summa	Därav	Därav										Giltiga valsedlar %									
						M	C	L	KD	S	V	MP	SD	ÖVR	M	C	L	KD	S	V	MP	SD	ÖVR		
Bagarmossen	9 024	7 065	78,3	6 996	370	208	184	127	2 131	2 457	617	488	414	5,3	3,0	2,6	1,8	30,5	35,1	8,8	7,0	5,9			
Skarpnäck 1 Bagarmossen S	1 385	1 069	77,2	1 059	49	31	25	23	298	402	83	67	81	4,6	2,9	2,4	2,2	28,1	38,0	7,8	6,3	7,6			
Skarpnäck 2 Brotorp	1 430	1 292	90,3	1 287	61	40	46	13	411	409	174	64	69	4,7	3,1	3,6	1,0	31,9	31,8	13,5	5,0	5,4			
Skarpnäck 3 Ljusnevägen mfl	1 194	943	79,0	939	52	39	27	17	306	306	97	52	43	5,5	4,2	2,9	1,8	32,6	32,6	10,3	5,5	4,6			
Skarpnäck 4 Bergsrådsvägen mfl	1 325	1 078	81,4	1 066	45	25	28	13	302	434	94	66	59	4,2	2,3	2,6	1,2	28,3	40,7	8,8	6,2	5,5			
Skarpnäck 5 Bagarmossen N	1 207	793	65,7	779	49	18	6	15	265	261	33	87	45	6,3	2,3	0,8	1,9	34,0	33,5	4,2	11,2	5,8			
Skarpnäck 6 Bagarmossen C	1 284	959	74,7	943	66	24	33	32	262	334	46	86	60	7,0	2,5	3,5	3,4	27,8	35,4	4,9	9,1	6,4			
Skarpnäck 24 Bagarmossen V	1 199	931	77,6	923	48	31	19	14	287	311	90	66	57	5,2	3,4	2,1	1,5	31,1	33,7	9,8	7,2	6,2			
Skarpnäcks Gård	5 408	4 196	77,6	4 159	353	199	183	90	1 451	1 038	371	271	203	8,5	4,8	4,4	2,2	34,9	25,0	8,9	6,5	4,9			
Skarpnäck 7 Skarpnäcks trädgårdsstad	1 165	1 108	95,1	1 106	109	85	89	15	423	178	159	32	16	9,9	7,7	8,0	1,4	38,2	16,1	14,4	2,9	1,4			
Skarpnäck 20 Skarpnäck V	1 380	944	68,4	933	59	27	25	30	293	294	55	83	67	6,3	2,9	2,7	3,2	31,4	31,5	5,9	8,9	7,2			
Skarpnäck 21 Pungpinan mfl	1 508	1 159	76,9	1 146	102	53	47	28	390	267	110	89	60	8,9	4,6	4,1	2,4	34,0	23,3	9,6	7,8	5,2			
Skarpnäck 23 Skarpnäck C	1 355	985	72,7	974	83	34	22	17	345	299	47	67	60	8,5	3,5	2,3	1,7	35,4	30,7	4,8	6,9	6,2			
Enskededalen	2 054	1 773	86,3	1 766	271	161	127	57	607	254	154	88	47	15,3	9,1	7,2	3,2	34,4	14,4	8,7	5,0	2,7			
Skarpnäck 8 Enskededalen Ö	1 067	900	84,3	898	160	77	70	30	302	124	82	35	18	17,8	8,6	7,8	3,3	33,6	13,8	9,1	3,9	2,0			
Skarpnäck 25 Enskededalen V	987	873	88,4	868	111	84	57	27	305	130	72	53	29	12,8	9,7	6,6	3,1	35,1	15,0	8,3	6,1	3,3			
Kärrtorp	4 077	3 398	83,3	3 361	289	105	94	52	1 135	1 040	266	252	128	8,6	3,1	2,8	1,5	33,8	30,9	7,9	7,5	3,8			
Skarpnäck 9 Kärrtorp S	1 423	1 167	82,0	1 153	96	29	25	18	368	390	81	96	50	8,3	2,5	2,2	1,6	31,9	33,8	7,0	8,3	4,3			
Skarpnäck 10 Kärrtorp N	1 402	1 209	86,2	1 197	96	42	38	18	433	340	109	86	35	8,0	3,5	3,2	1,5	36,2	28,4	9,1	7,2	2,9			
Skarpnäck 26 Kärrtorp C	1 252	1 022	81,6	1 011	97	34	31	16	334	310	76	70	43	9,6	3,4	3,1	1,6	33,0	30,7	7,5	6,9	4,3			
Flaten	1 405	1 138	81,0	1 131	86	46	43	29	415	310	79	80	43	7,6	4,1	3,8	2,6	36,7	27,4	7,0	7,1	3,8			
Skarpnäck 18 Skarpnäck Ö	1 405	1 138	81,0	1 131	86	46	43	29	415	310	79	80	43	7,6	4,1	3,8	2,6	36,7	27,4	7,0	7,1	3,8			
Orhem	1 424	1 076	75,6	1 063	74	25	33	31	352	324	100	83	41	7,0	2,4	3,1	2,9	33,1	30,5	9,4	7,8	3,9			
Skarpnäck 19 Skarpnäck S-Orhem	1 424	1 076	75,6	1 063	74	25	33	31	352	324	100	83	41	7,0	2,4	3,1	2,9	33,1	30,5	9,4	7,8	3,9			
VANTÖR	41 080	28 379	69,1	28 063	3 583	1 327	1 216	797	9 323	6 214	1 264	3 023	1 316	12,8	4,7	4,3	2,8	33,2	22,1	4,5	10,8	4,7			
Bandhagen	5 658	4 047	71,5	4 000	412	144	141	89	1 275	1 048	230	467	194	10,3	3,6	3,5	2,2	31,9	26,2	5,8	11,7	4,9			
Vantör 5 Bandhagen Ö	1 467	1 095	74,6	1 085	110	48	35	16	357	282	78	111	48	10,1	4,4	3,2	1,5	32,9	26,0	7,2	10,2	4,4			
Vantör 6 Bandhagen S	1 330	890	66,9	880	67	16	29	20	298	256	43	98	53	7,6	1,8	3,3	2,3	33,9	29,1	4,9	11,1	6,0			
Vantör 7 Bäckahagen	1 475	1 010	68,5	999	128	36	36	30	309	235	47	135	43	12,8	3,6	3,6	3,0	30,9	23,5	4,7	13,5	4,3			
Vantör 27 Bandhagen C	1 386	1 052	75,9	1 036	107	44	41	23	311	275	62	123	50	10,3	4,2	4,0	2,2	30,0	26,5	6,0	11,9	4,8			
Hagsåtra	7 366	4 598	62,4	4 537	505	181	151	155	1 581	992	154	596	222	11,1	4,0	3,3	3,4	34,8	21,9	3,4	13,1	4,9			
Vantör 21 Hagsåtra Ö	1 230	725	58,9	711	81	35	24	25	231	159	21	112	23	11,4	4,9	3,4	3,5	32,5	22,4	3,0	15,8	3,2			
Vantör 22 Hagsåtra C	1 285	793	61,7	782	82	20	17	28	248	215	20	91	61	10,5	2,6	2,2	3,6	31,7	27,5	2,6	11,6	7,8			
Vantör 23 Hagsåtra V	1 263	691	54,7	686	54	31	15	19	256	174	22	81	34	7,9	4,5	2,2	2,8	37,3	25,4	3,2	11,8	5,0			
Vantör 24 Ormkärr N	1 275	922	72,3	914	108	45	46	31	335	154	38	128	29	11,8	4,9	5,0	3,4	36,7	16,8	4,2	14,0	3,2			
Vantör 25 Hagsåtra N	1 217	792	65,1	779	93	27	28	28	281	143	34	104	41	11,9	3,5	3,6	3,6	36,1	18,4	4,4	13,4	5,3			
Vantör 30 Ormkärr S	1 096	675	61,6	665	87	23	21	24	230	147	19	80	34	13,1	3,5	3,2	3,6	34,6	22,1	2,9	12,0	5,1			

Valkrets, distrikt, stadsdel, valdistrikt	Röst- berät- tigade	Röstande Antal	% av röst- berät- tigade	Giltiga valsedlar antal Summa	Därav										Giltiga valsedlar %									
					M	C	L	KD	S	V	MP	SD	ÖVR	M	C	L	KD	S	V	MP	SD	ÖVR		
Högdalen	8 548	6 058	70,9	5 979	591	215	184	124	1 963	1 679	243	694	286	9,9	3,6	3,1	2,1	32,8	28,1	4,1	11,6	4,8		
Vantör 8 Högdalen Ö	1 125	798	70,9	784	53	28	13	16	267	228	27	118	34	6,8	3,6	1,7	2,0	34,1	29,1	3,4	15,1	4,3		
Vantör 9 Högdalen mellersta	1 097	734	66,9	726	52	20	12	13	255	220	17	107	30	7,2	2,8	1,7	1,8	35,1	30,3	2,3	14,7	4,1		
Vantör 10 Högdalen V	1 221	967	79,2	954	104	33	39	20	338	227	56	77	60	10,9	3,5	4,1	2,1	35,4	23,8	5,9	8,1	6,3		
Vantör 11 Skebokvarnsvägen Ö mfl	1 222	792	64,8	783	62	22	19	11	284	214	27	103	41	7,9	2,8	2,4	1,4	36,3	27,3	3,4	13,2	5,2		
Vantör 12 Skebokvarnsvägen N	1 276	870	68,2	862	116	18	26	27	251	214	39	125	46	13,5	2,1	3,0	3,1	29,1	24,8	4,5	14,5	5,3		
Vantör 29 Högdalen S	1 315	994	75,6	982	111	53	35	21	309	290	41	87	35	11,3	5,4	3,6	2,1	31,5	29,5	4,2	8,9	3,6		
Vantör 31 Högdalen C	1 292	903	69,9	888	93	41	40	16	259	286	36	77	40	10,5	4,6	4,5	1,8	29,2	32,2	4,1	8,7	4,5		
Rågsved	8 934	4 886	54,7	4 837	363	132	88	120	1 692	1 492	113	482	355	7,5	2,7	1,8	2,5	35,0	30,8	2,3	10,0	7,3		
Vantör 16 Snösättrahöjden	1 467	781	53,2	774	45	13	7	22	268	277	18	65	59	5,8	1,7	0,9	2,8	34,6	35,8	2,3	8,4	7,6		
Vantör 17 Gillerbacken mfl	1 175	634	54,0	630	52	20	11	17	211	191	18	73	37	8,3	3,2	1,7	2,7	33,5	30,3	2,9	11,6	5,9		
Vantör 18 Rågsved N	1 102	550		545	32	7	7	5	204	174	10	44	62	5,9	1,3	1,3	0,9	37,4	31,9	1,8	8,1	11,4		
Vantör 19 Rågsved V	1 340	771	57,5	763	74	28	16	26	285	185	18	84	47	9,7	3,7	2,1	3,4	37,4	24,2	2,4	11,0	6,2		
Vantör 20 Rågsved Ö	1 277	707	55,4	700	45	26	10	25	240	229	19	60	46	6,4	3,7	1,4	3,6	34,3	32,7	2,7	8,6	6,6		
Vantör 26 Rågsved C	1 368	780	57,0	770	57	23	18	13	274	240	12	80	53	7,4	3,0	2,3	1,7	35,6	31,2	1,6	10,4	6,9		
Vantör 28 Rågsved S	1 205	663	55,0	655	58	15	19	12	210	196	18	76	51	8,9	2,3	2,9	1,8	32,1	29,9	2,7	11,6	7,8		
Örby	4 093	3 446	84,2	3 421	833	250	266	130	1 071	258	165	360	88	24,3	7,3	7,8	3,8	31,3	7,5	4,8	10,5	2,6		
Vantör 13 Örby V	1 269	1 025	80,8	1 015	239	67	62	44	313	83	45	133	29	23,5	6,6	6,1	4,3	30,8	8,2	4,4	13,1	2,9		
Vantör 14 Örby S	1 388	1 266	91,2	1 263	308	97	122	46	419	84	72	95	20	24,4	7,7	9,7	3,6	33,2	6,7	5,7	7,5	1,6		
Vantör 15 Örby N	1 436	1 155	80,4	1 143	286	86	82	40	339	91	48	132	39	25,0	7,5	7,2	3,5	29,7	8,0	4,2	11,5	3,4		
Stureby	6 481	5 344	82,5	5 289	879	405	386	179	1 741	745	359	424	171	16,6	7,7	7,3	3,4	32,9	14,1	6,8	8,0	3,2		
Vantör 1 Stureby N	1 227	995	81,1	988	163	88	69	36	333	122	79	73	25	16,5	8,9	7,0	3,6	33,7	12,3	8,0	7,4	2,5		
Vantör 2 Sturebyhöjden	1 247	999	80,1	990	153	44	62	34	299	178	70	99	51	15,5	4,4	6,3	3,4	30,2	18,0	7,1	10,0	5,2		
Vantör 3 Stureby C	1 377	1 152	83,7	1 141	232	118	120	48	358	112	70	62	21	20,3	10,3	10,5	4,2	31,4	9,8	6,1	5,4	1,8		
Vantör 4 Stureby S	1 377	1 217	88,4	1 205	203	104	86	40	392	170	80	87	43	16,8	8,6	7,1	3,3	32,5	14,1	6,6	7,2	3,6		
Vantör 32 Bäckaskiftsvägen mfl	1 253	981	78,3	965	128	51	49	21	359	163	60	103	31	13,3	5,3	5,1	2,2	37,2	16,9	6,2	10,7	3,2		
Valkrets V	129 536	101 698	78,5	100 686	14 126	5 894	5 853	2 912	33 637	19 644	6 270	8 116	4 234	14,0	5,9	5,8	2,9	33,4	19,5	6,2	8,1	4,2		
Därav uppsamlingsdistrikt		3 287		3 222	504	207	156	98	993	691	213	229	131	15,6	6,4	4,8	3,0	30,8	21,4	6,6	7,1	4,1		
BRÄNNKYRKA	42 096	33 229	78,9	32 909	5 518	1 970	2 004	1 097	11 017	5 194	1 790	3 154	1 165	16,8	6,0	6,1	3,3	33,5	15,8	5,4	9,6	3,5		
Älvsjö	1 193	845	70,8	837	150	77	66	34	234	134	54	44	44	17,9	9,2	7,9	4,1	28,0	16,0	6,5	5,3	5,3		
Brännkyrka 16 Herr Stens väg mfl	1 193	845	70,8	837	150	77	66	34	234	134	54	44	44	17,9	9,2	7,9	4,1	28,0	16,0	6,5	5,3	5,3		
Örby Slott	1 547	1 289	83,3	1 279	259	72	83	42	422	159	66	154	22	20,3	5,6	6,5	3,3	33,0	12,4	5,2	12,0	1,7		
Brännkyrka 21 Örby Slott	1 547	1 289	83,3	1 279	259	72	83	42	422	159	66	154	22	20,3	5,6	6,5	3,3	33,0	12,4	5,2	12,0	1,7		
Östberga	4 289	2 809	65,5	2 780	322	118	90	99	1 044	594	102	291	120	11,6	4,2	3,2	3,6	37,6	21,4	3,7	10,5	4,3		
Brännkyrka 22 Östbergahöjden	1 331	825	62,0	817	91	30	27	25	299	219	26	68	32	11,1	3,7	3,3	3,1	36,6	26,8	3,2	8,3	3,9		
Brännkyrka 23 Gamla Östberga	1 548	1 110	71,7	1 094	132	52	50	31	406	180	47	148	48	12,1	4,8	4,6	2,8	37,1	16,5	4,3	13,5	4,4		
Brännkyrka 24 Östbergabackarna	1 410	874	62,0	869	99	36	13	43	339	195	29	75	40	11,4	4,1	1,5	4,9	39,0	22,4	3,3	8,6	4,6		

Valkrets, distrikt, stadsdel, valdistrikt	Röst- berät- tigade	Röstande Antal	% av röst- berät- tigade	Giltiga		Därav	Giltiga valsedlar																
				valsedlar Summa	%																		
							M	C	L	KD	S	V	MP	SD	ÖVR	M	C	L	KD	S	V	MP	SD
Västertorp	5 943	4 628	77,9	4 590	463	166	165	107	1 610	1 081	258	519	221	10,1	3,6	3,6	2,3	35,1	23,6	5,6	11,3	4,8	
Brännkyrka 1 Västertorp Ö	1 494	1 201	80,4	1 196	120	46	54	23	452	284	86	103	28	10,0	3,8	4,5	1,9	37,8	23,7	7,2	8,6	2,3	
Brännkyrka 2 Västertorpsparken	1 471	1 167	79,3	1 158	123	44	33	35	367	293	56	137	70	10,6	3,8	2,8	3,0	31,7	25,3	4,8	11,8	6,0	
Brännkyrka 3 Västertorp C	1 433	1 170	81,6	1 161	114	48	46	24	413	266	60	124	66	9,8	4,1	4,0	2,1	35,6	22,9	5,2	10,7	5,7	
Brännkyrka 4 Västertorp V	1 545	1 090	70,6	1 075	106	28	32	25	378	238	56	155	57	9,9	2,6	3,0	2,3	35,2	22,1	5,2	14,4	5,3	
Fruängen	7 874	6 277	79,7	6 210	936	300	283	198	2 211	1 154	278	607	243	15,1	4,8	4,6	3,2	35,6	18,6	4,5	9,8	3,9	
Brännkyrka 5 Fruängen Ö	1 550	1 262	81,4	1 249	175	47	64	39	478	186	62	145	53	14,0	3,8	5,1	3,1	38,3	14,9	5,0	11,6	4,2	
Brännkyrka 6 Fruängen mellersta	1 626	1 297	79,8	1 283	156	50	46	41	450	282	77	134	47	12,2	3,9	3,6	3,2	35,1	22,0	6,0	10,4	3,7	
Brännkyrka 7 Fruängen N	970	831	85,7	820	118	50	38	25	296	172	20	72	29	14,4	6,1	4,6	3,0	36,1	21,0	2,4	8,8	3,5	
Brännkyrka 8 Fruängen S	1 238	913	73,7	904	124	47	41	26	333	176	37	88	32	13,7	5,2	4,5	2,9	36,8	19,5	4,1	9,7	3,5	
Brännkyrka 27 Fruängen V	1 297	1 057	81,5	1 043	184	60	56	34	338	183	45	98	45	17,6	5,8	5,4	3,3	32,4	17,5	4,3	9,4	4,3	
Brännkyrka 30 Gyllene Ratten	1 193	917	76,9	911	179	46	38	33	316	155	37	70	37	19,6	5,0	4,2	3,6	34,7	17,0	4,1	7,7	4,1	
Herrängen	2 629	2 399	91,3	2 386	676	228	230	80	641	138	172	179	42	28,3	9,6	9,6	3,4	26,9	5,8	7,2	7,5	1,8	
Brännkyrka 9 Herrängen V	1 293	1 168	90,3	1 161	362	111	125	52	276	55	69	92	19	31,2	9,6	10,8	4,5	23,8	4,7	5,9	7,9	1,6	
Brännkyrka 25 Herrängen Ö	1 336	1 231	92,1	1 225	314	117	105	28	365	83	103	87	23	25,6	9,6	8,6	2,3	29,8	6,8	8,4	7,1	1,9	
Långbro	5 584	4 873	87,3	4 830	1 041	380	455	181	1 586	387	288	396	116	21,6	7,9	9,4	3,7	32,8	8,0	6,0	8,2	2,4	
Brännkyrka 10 Långbroparken	1 328	1 177	88,6	1 167	250	88	89	37	430	101	62	82	28	21,4	7,5	7,6	3,2	36,8	8,7	5,3	7,0	2,4	
Brännkyrka 13 Långbrogårdsparken	1 436	1 297	90,3	1 286	289	129	150	42	372	94	94	84	32	22,5	10,0	11,7	3,3	28,9	7,3	7,3	6,5	2,5	
Brännkyrka 14 Långbro V	1 387	1 253	90,3	1 242	285	84	126	54	429	74	68	101	21	22,9	6,8	10,1	4,3	34,5	6,0	5,5	8,1	1,7	
Brännkyrka 15 Långbro Ö	1 433	1 146	80,0	1 135	217	79	90	48	355	118	64	129	35	19,1	7,0	7,9	4,2	31,3	10,4	5,6	11,4	3,1	
Långsjö	2 157	1 948	90,3	1 936	479	179	235	49	545	115	144	146	44	24,7	9,2	12,1	2,5	28,2	5,9	7,4	7,5	2,3	
Brännkyrka 11 Långsjö S	1 132	1 003	88,6	999	249	99	129	19	280	51	74	76	22	24,9	9,9	12,9	1,9	28,0	5,1	7,4	7,6	2,2	
Brännkyrka 26 Långsjö N	1 025	945	92,2	937	230	80	106	30	265	64	70	70	22	24,5	8,5	11,3	3,2	28,3	6,8	7,5	7,5	2,3	
Solberga	9 674	7 157	74,0	7 065	1 013	395	329	274	2 352	1 334	363	720	285	14,3	5,6	4,7	3,9	33,3	18,9	5,1	10,2	4,0	
Brännkyrka 12 Älvsjö C	1 351	961	71,1	948	137	75	44	41	314	145	52	99	41	14,5	7,9	4,6	4,3	33,1	15,3	5,5	10,4	4,3	
Brännkyrka 17 Solberga V	1 393	993	71,3	979	111	49	30	31	326	216	35	136	45	11,3	5,0	3,1	3,2	33,3	22,1	3,6	13,9	4,6	
Brännkyrka 18 Solberga Ö	1 511	1 106	73,2	1 091	131	58	44	36	357	228	73	119	45	12,0	5,3	4,0	3,3	32,7	20,9	6,7	10,9	4,1	
Brännkyrka 19 Solberga S	1 322	949	71,8	939	124	41	41	34	324	173	47	117	38	13,2	4,4	4,4	3,6	34,5	18,4	5,0	12,5	4,0	
Brännkyrka 28 Kristalltorget mfl	1 476	1 144	77,5	1 128	162	52	62	49	357	216	56	131	43	14,4	4,6	5,5	4,3	31,6	19,1	5,0	11,6	3,8	
Brännkyrka 29 Älvsjö Ö	1 285	975	75,9	965	149	61	44	44	356	160	57	58	36	15,4	6,3	4,6	4,6	36,9	16,6	5,9	6,0	3,7	
Brännkyrka 31 Kämpetorp	1 336	1 029	77,0	1 015	199	59	64	39	318	196	43	60	37	19,6	5,8	6,3	3,8	31,3	19,3	4,2	5,9	3,6	
Liseberg	1 206	1 004	83,3	996	179	55	68	33	372	98	65	98	28	18,0	5,5	6,8	3,3	37,3	9,8	6,5	9,8	2,8	
Brännkyrka 20 Liseberg	1 206	1 004	83,3	996	179	55	68	33	372	98	65	98	28	18,0	5,5	6,8	3,3	37,3	9,8	6,5	9,8	2,8	

Valkrets, distrikt, stadsdel, valdistrikt	Röst- berät- tigade	Röstande Antal	% av röst- berät- tigade	Giltiga		Giltiga																
				valsedlar antal Summa	Därav	valsedlar %																
						M	C	L	KD	S	V	MP	SD	ÖVR	M	C	L	KD	S	V	MP	SD
HÄGERSTEN	59 838	49 374	82,5	48 930	6 483	3 195	3 212	1 319	15 933	9 805	3 777	3 393	1 813	13,2	6,5	6,6	2,7	32,6	20,0	7,7	6,9	3,7
Liljeholmen	13 236	10 800	81,6	10 714	2 022	800	914	347	3 558	1 475	691	573	334	18,9	7,5	8,5	3,2	33,2	13,8	6,4	5,3	3,1
Hägersten 1 Nybohov V	1 051	771	73,4	766	89	29	37	28	292	165	39	62	25	11,6	3,8	4,8	3,7	38,1	21,5	5,1	8,1	3,3
Hägersten 2 Nybohov Ö	942	565	60,0	560	69	26	25	12	174	152	27	49	26	12,3	4,6	4,5	2,1	31,1	27,1	4,8	8,8	4,6
Hägersten 29 Nybodahöjden-Årstaberg	1 469	1 281	87,2	1 270	260	116	115	37	434	108	95	71	34	20,5	9,1	9,1	2,9	34,2	8,5	7,5	5,6	2,7
Hägersten 30 Trekanten	1 353	1 110	82,0	1 095	166	80	78	26	385	177	92	49	42	15,2	7,3	7,1	2,4	35,2	16,2	8,4	4,5	3,8
Hägersten 31 Marievik	1 247	1 060	85,0	1 054	253	92	107	40	354	87	57	46	18	24,0	8,7	10,2	3,8	33,6	8,3	5,4	4,4	1,7
Hägersten 32 Liljeholmskajen V	1 450	1 257	86,7	1 249	252	95	133	38	416	141	79	53	42	20,2	7,6	10,6	3,0	33,3	11,3	6,3	4,2	3,4
Hägersten 37 Årstadal	1 467	1 190	81,1	1 181	147	68	75	35	396	259	90	68	43	12,4	5,8	6,4	3,0	33,5	21,9	7,6	5,8	3,6
Hägersten 39 Liljeholmstorget	1 186	953	80,4	941	167	65	85	37	306	147	49	54	31	17,7	6,9	9,0	3,9	32,5	15,6	5,2	5,7	3,3
Hägersten 42 Liljeholmskajen Ö	1 725	1 480	85,8	1 469	415	132	176	53	415	88	83	68	39	28,3	9,0	12,0	3,6	28,3	6,0	5,7	4,6	2,7
Hägersten 44 Sjövikshöjden	1 346	1 133	84,2	1 129	204	97	83	41	386	151	80	53	34	18,1	8,6	7,4	3,6	34,2	13,4	7,1	4,7	3,0
Gröndal	7 195	6 132	85,2	6 092	725	383	357	151	2 011	1 267	566	424	208	11,9	6,3	5,9	2,5	33,0	20,8	9,3	7,0	3,4
Hägersten 3 Stora Fågelsången	1 260	1 118	88,7	1 111	110	54	53	28	395	268	107	60	36	9,9	4,9	4,8	2,5	35,6	24,1	9,6	5,4	3,2
Hägersten 4 Gröndal C	1 170	1 026	87,7	1 022	113	77	46	22	321	211	122	63	47	11,1	7,5	4,5	2,2	31,4	20,6	11,9	6,2	4,6
Hägersten 5 Gröndal V	1 583	1 290	81,5	1 281	212	105	77	31	393	245	94	76	48	16,5	8,2	6,0	2,4	30,7	19,1	7,3	5,9	3,7
Hägersten 6 Ekensberg	1 672	1 371	82,0	1 358	147	80	88	40	426	265	117	151	44	10,8	5,9	6,5	2,9	31,4	19,5	8,6	11,1	3,2
Hägersten 7 Gröndal N	1 510	1 327	87,9	1 320	143	67	93	30	476	278	126	74	33	10,8	5,1	7,0	2,3	36,1	21,1	9,5	5,6	2,5
Aspudden	7 097	5 856	82,5	5 802	412	268	242	93	2 035	1 541	543	393	275	7,1	4,6	4,2	1,6	35,1	26,6	9,4	6,8	4,7
Hägersten 9 Aspudden C	1 028	838	81,5	829	53	54	31	14	327	200	66	41	43	6,4	6,5	3,7	1,7	39,4	24,1	8,0	4,9	5,2
Hägersten 8 Aspudden Ö	1 435	1 187	82,7	1 172	98	44	60	20	397	320	98	82	53	8,4	3,8	5,1	1,7	33,9	27,3	8,4	7,0	4,5
Hägersten 10 Örnsberg	1 242	1 005	80,9	995	66	47	36	20	340	257	96	74	59	6,6	4,7	3,6	2,0	34,2	25,8	9,6	7,4	5,9
Hägersten 11 Vinterviken	1 071	867	81,0	859	59	23	31	14	318	235	69	71	39	6,9	2,7	3,6	1,6	37,0	27,4	8,0	8,3	4,5
Hägersten 33 Aspudden N	1 044	867	83,0	862	49	36	23	9	285	247	107	65	41	5,7	4,2	2,7	1,0	33,1	28,7	12,4	7,5	4,8
Hägersten 41 Aspudden mellersta	1 277	1 092	85,5	1 085	87	64	61	16	368	282	107	60	40	8,0	5,9	5,6	1,5	33,9	26,0	9,9	5,5	3,7
Midsommarkransen	9 367	7 792	83,2	7 729	739	471	408	144	2 499	2 053	603	474	338	9,6	6,1	5,3	1,9	32,3	26,6	7,8	6,1	4,4
Hägersten 12 Midsommarkransen N	1 449	1 196	82,5	1 185	112	71	53	20	382	301	100	105	41	9,5	6,0	4,5	1,7	32,2	25,4	8,4	8,9	3,5
Hägersten 13 Telefonplan V	1 019	922	90,5	917	126	74	65	14	329	174	70	28	37	13,7	8,1	7,1	1,5	35,9	19,0	7,6	3,1	4,0
Hägersten 14 Midsommarkransen S	1 319	1 110	84,2	1 099	119	56	58	20	347	293	92	76	38	10,8	5,1	5,3	1,8	31,6	26,7	8,4	6,9	3,5
Hägersten 15 Svandammen	1 467	1 205	82,1	1 198	82	64	56	26	400	352	93	68	57	6,8	5,3	4,7	2,2	33,4	29,4	7,8	5,7	4,8
Hägersten 16 Midsommarkransen C	1 369	1 064	77,7	1 054	85	61	62	18	336	303	71	68	50	8,1	5,8	5,9	1,7	31,9	28,7	6,7	6,5	4,7
Hägersten 35 Midsommarkransen Ö	1 421	1 146	80,6	1 133	119	75	50	16	341	302	81	94	55	10,5	6,6	4,4	1,4	30,1	26,7	7,1	8,3	4,9
Hägersten 45 Telefonplan Ö	1 323	1 149	86,8	1 143	96	70	64	30	364	328	96	35	60	8,4	6,1	5,6	2,6	31,8	28,7	8,4	3,1	5,2
Västberga	5 744	4 432	77,2	4 365	635	282	288	134	1 319	903	261	360	183	14,5	6,5	6,6	3,1	30,2	20,7	6,0	8,2	4,2
Hägersten 17 Korpmissen	1 295	1 016	78,5	997	132	45	77	27	317	213	54	95	37	13,2	4,5	7,7	2,7	31,8	21,4	5,4	9,5	3,7
Hägersten 18 Radiusparken	1 603	1 297	80,9	1 281	273	122	121	44	368	177	79	62	35	21,3	9,5	9,4	3,4	28,7	13,8	6,2	4,8	2,7
Hägersten 36 Västberga Ö	1 481	1 037	70,0	1 019	103	44	33	26	308	282	55	122	46	10,1	4,3	3,2	2,6	30,2	27,7	5,4	12,0	4,5
Hägersten 40 Hökmossen mfl	1 365	1 082	79,3	1 068	127	71	57	37	326	231	73	81	65	11,9	6,6	5,3	3,5	30,5	21,6	6,8	7,6	6,1

Valkrets, distrikt, stadsdel, valdistrikt	Röst- berät- tigade	Röstande Antal	% av röst- berät- tigade	Giltiga valsedlar										Giltiga valsedlar %									
				Giltiga valsedlar antal Summa	Därav	M	C	L	KD	S	V	MP	SD	ÖVR	M	C	L	KD	S	V	MP	SD	ÖVR
Hägerstensåsen	6 564	5 306	80,8	5 238	587	240	241	154	1 653	1 301	361	490	211	11,2	4,6	4,6	2,9	31,6	24,8	6,9	9,4	4,0	
Hägersten 19 Hägerstensåsen S	1 464	1 147	78,3	1 133	124	50	43	32	342	312	60	118	52	10,9	4,4	3,8	2,8	30,2	27,5	5,3	10,4	4,6	
Hägersten 20 Hägerstensåsen Ö	1 315	1 072	81,5	1 058	122	50	57	31	335	260	75	93	35	11,5	4,7	5,4	2,9	31,7	24,6	7,1	8,8	3,3	
Hägersten 21 Hägerstensåsen V	1 200	969	80,8	959	120	44	34	22	324	220	69	81	45	12,5	4,6	3,5	2,3	33,8	22,9	7,2	8,4	4,7	
Hägersten 22 Hägerstensåsen N	1 248	974	78,0	961	111	56	48	35	279	228	79	86	39	11,6	5,8	5,0	3,6	29,0	23,7	8,2	8,9	4,1	
Hägersten 43 Hägerstensåsen mellan	1 337	1 144	85,6	1 127	110	40	59	34	373	281	78	112	40	9,8	3,5	5,2	3,0	33,1	24,9	6,9	9,9	3,5	
Hägersten	7 492	6 247	83,4	6 204	808	456	457	180	2 080	1 041	509	474	199	13,0	7,4	7,4	2,9	33,5	16,8	8,2	7,6	3,2	
Hägersten 23 Hägerstenshamnen	1 455	1 250	85,9	1 242	120	80	84	36	468	251	123	45	35	9,7	6,4	6,8	2,9	37,7	20,2	9,9	3,6	2,8	
Hägersten 24 Axelsberg	1 414	1 109	78,4	1 105	150	51	63	35	399	192	74	107	34	13,6	4,6	5,7	3,2	36,1	17,4	6,7	9,7	3,1	
Hägersten 25 Mälarhöjden Ö	1 218	1 057	86,8	1 055	174	97	97	42	345	106	87	81	26	16,5	9,2	9,2	4,0	32,7	10,0	8,2	7,7	2,5	
Hägersten 26 Mälarhöjden mellersta	1 192	1 059	88,8	1 051	191	114	120	35	330	79	84	71	27	18,2	10,8	11,4	3,3	31,4	7,5	8,0	6,8	2,6	
Hägersten 34 Klubbacken mfl	1 015	782	77,0	771	100	71	44	17	215	150	55	84	35	13,0	9,2	5,7	2,2	27,9	19,5	7,1	10,9	4,5	
Hägersten 38 Gösta Ekmans väg mfl	1 198	990	82,6	980	73	43	49	15	323	263	86	86	42	7,4	4,4	5,0	1,5	33,0	26,8	8,8	8,8	4,3	
Mälarhöjden	3 143	2 809	89,4	2 786	555	295	305	116	778	224	243	205	65	19,9	10,6	10,9	4,2	27,9	8,0	8,7	7,4	2,3	
Hägersten 27 Mälarhöjden N	1 561	1 415	90,6	1 401	277	169	169	70	359	104	133	84	36	19,8	12,1	12,1	5,0	25,6	7,4	9,5	6,0	2,6	
Hägersten 28 Mälarhöjden S	1 582	1 394	88,1	1 385	278	126	136	46	419	120	110	121	29	20,1	9,1	9,8	3,3	30,3	8,7	7,9	8,7	2,1	
SKÄRHOLMEN	27 602	15 808	57,3	15 625	1 621	522	481	398	5 694	3 954	490	1 340	1 125	10,4	3,3	3,1	2,5	36,4	25,3	3,1	8,6	7,2	
Bredäng	8 037	4 954	61,6	4 904	414	145	122	107	1 728	1 464	190	376	358	8,4	3,0	2,5	2,2	35,2	29,9	3,9	7,7	7,3	
Skärholmen 1 Bredäng NÖ	1 434	934	65,1	924	73	32	20	21	317	271	43	70	77	7,9	3,5	2,2	2,3	34,3	29,3	4,7	7,6	8,3	
Skärholmen 2 Bredäng NV	1 372	857	62,5	845	54	14	13	16	280	295	34	67	72	6,4	1,7	1,5	1,9	33,1	34,9	4,0	7,9	8,5	
Skärholmen 3 Bredäng V	1 525	786	51,5	778	67	22	29	13	312	199	22	73	41	8,6	2,8	3,7	1,7	40,1	25,6	2,8	9,4	5,3	
Skärholmen 4 Bredäng Ö	1 531	1 137	74,3	1 132	109	37	28	31	375	345	52	68	87	9,6	3,3	2,5	2,7	33,1	30,5	4,6	6,0	7,7	
Skärholmen 5 Bredäng S	1 185	710	59,9	700	75	20	21	18	227	226	26	53	34	10,7	2,9	3,0	2,6	32,4	32,3	3,7	7,6	4,9	
Skärholmen 20 Bredäng mellersta	990	530	53,5	525	36	20	11	8	217	128	13	45	47	6,9	3,8	2,1	1,5	41,3	24,4	2,5	8,6	9,0	
Skärholmen	6 770	3 582	52,9	3 547	386	125	95	88	1 392	828	69	272	292	10,9	3,5	2,7	2,5	39,2	23,3	1,9	7,7	8,2	
Skärholmen 10 Portholmsgången mfl	1 181	683	57,8	674	49	29	9	5	281	181	7	56	57	7,3	4,3	1,3	0,7	41,7	26,9	1,0	8,3	8,5	
Skärholmen 11 Ekholmshöjden	1 475	809	54,8	802	61	24	14	20	314	226	11	60	72	7,6	3,0	1,7	2,5	39,2	28,2	1,4	7,5	9,0	
Skärholmen 12 Skärholmen S	1 188	657	55,3	649	90	32	18	19	242	123	14	61	50	13,9	4,9	2,8	2,9	37,3	19,0	2,2	9,4	7,7	
Skärholmen 13 Skärholmens gård	1 574	921	58,5	912	138	29	47	38	334	171	26	56	73	15,1	3,2	5,2	4,2	36,6	18,8	2,9	6,1	8,0	
Skärholmen 19 Skärholmen C	1 352	512	37,9	510	48	11	7	6	221	127	11	39	40	9,4	2,2	1,4	1,2	43,3	24,9	2,2	7,6	7,8	
Sätra	5 766	3 581	62,1	3 526	401	118	129	92	1 309	796	127	352	202	11,4	3,3	3,7	2,6	37,1	22,6	3,6	10,0	5,7	
Skärholmen 6 Sätra N	1 325	695	52,5	683	59	22	18	25	259	171	17	68	44	8,6	3,2	2,6	3,7	37,9	25,0	2,5	10,0	6,4	
Skärholmen 7 Sätra V	1 362	850	62,4	836	84	13	27	24	291	199	44	100	54	10,0	1,6	3,2	2,9	34,8	23,8	5,3	12,0	6,5	
Skärholmen 8 Sätra S	1 627	958	58,9	942	88	32	22	19	400	225	24	84	48	9,3	3,4	2,3	2,0	42,5	23,9	2,5	8,9	5,1	
Skärholmen 18 Sätra gård	1 452	1 078	74,2	1 065	170	51	62	24	359	201	42	100	56	16,0	4,8	5,8	2,3	33,7	18,9	3,9	9,4	5,3	

Valkrets, distrikt, stadsdel, valdistrikt	Röst- berät- tigade	Röstande Antal	% av röst- berät- tigade	Giltiga		Därav	Giltiga valsedlar %																	
				valsedlar antal	Summa		M	C	L	KD	S	V	MP	SD	ÖVR	M	C	L	KD	S	V	MP	SD	ÖVR
Värberg	7 029	3 691	52,5	3 648	420	134	135	111	1 265	866	104	340	273	11,5	3,7	3,7	3,0	34,7	23,7	2,9	9,3	7,5		
Skärholmen 9 Värberg N	1 299	802	61,7	791	57	22	17	25	272	228	22	90	58	7,2	2,8	2,1	3,2	34,4	28,8	2,8	11,4	7,3		
Skärholmen 14 Stångholmsbacken mfl	1 281	566	44,2	561	62	16	9	20	201	111	16	74	52	11,1	2,9	1,6	3,6	35,8	19,8	2,9	13,2	9,3		
Skärholmen 15 Värberg S	1 110	485	43,7	479	42	14	14	12	165	119	10	52	51	8,8	2,9	2,9	2,5	34,4	24,8	2,1	10,9	10,6		
Skärholmen 16 Storholmsbackarna mfl	1 264	575	45,5	567	55	15	6	18	222	154	14	40	43	9,7	2,6	1,1	3,2	39,2	27,2	2,5	7,1	7,6		
Skärholmen 17 Värberg V	1 255	908	72,4	898	164	57	86	29	265	169	31	57	40	18,3	6,3	9,6	3,2	29,5	18,8	3,5	6,3	4,5		
Skärholmen 21 Värberg C	820	355	43,3	352	40	10	3	7	140	85	11	27	29	11,4	2,8	0,9	2,0	39,8	24,1	3,1	7,7	8,2		
Valkrets VI	123 594	80 635	65,2	79 729	12 007	4 044	4 074	3 091	26 252	13 643	3 045	7 479	6 094	15,1	5,1	5,1	3,9	32,9	17,1	3,8	9,4	7,6		
Därav uppsamlingsdistrikt		3 743		3 677	403	182	136	122	1 279	831	151	267	306	11,0	4,9	3,7	3,3	34,8	22,6	4,1	7,3	8,3		
HÄSSELBY	29 284	20 091	68,6	19 834	3 706	1 071	1 206	961	6 397	2 478	684	2 508	823	18,7	5,4	6,1	4,8	32,3	12,5	3,4	12,6	4,1		
Hässelby Villastad	13 870	10 916	78,7	10 795	2 689	686	881	611	3 138	819	343	1 283	345	24,9	6,4	8,2	5,7	29,1	7,6	3,2	11,9	3,2		
Hässelby 10 Hässelby Villast. mellan	1 298	1 125	86,7	1 112	323	83	104	69	291	66	39	111	26	29,0	7,5	9,4	6,2	26,2	5,9	3,5	10,0	2,3		
Hässelby 11 Hässelby Villastad V	1 278	1 078	84,4	1 072	316	95	118	73	279	39	29	84	39	29,5	8,9	11,0	6,8	26,0	3,6	2,7	7,8	3,6		
Hässelby 12 Hässelby Villastad Ö	1 266	1 065	84,1	1 055	265	79	98	54	286	83	44	113	33	25,1	7,5	9,3	5,1	27,1	7,9	4,2	10,7	3,1		
Hässelby 13 Hässelby Villastad NV	1 471	1 145	77,8	1 125	197	56	70	54	377	103	40	195	33	17,5	5,0	6,2	4,8	33,5	9,2	3,6	17,3	2,9		
Hässelby 14 Lövsta	1 497	1 272	85,0	1 261	324	64	94	85	367	79	44	163	41	25,7	5,1	7,5	6,7	29,1	6,3	3,5	12,9	3,3		
Hässelby 15 Backlura N	1 439	1 207	83,9	1 200	319	75	106	50	369	62	23	165	31	26,6	6,3	8,8	4,2	30,8	5,2	1,9	13,8	2,6		
Hässelby 16 Backlura S	1 485	1 116	75,2	1 101	266	66	63	58	355	87	25	149	32	24,2	6,0	5,7	5,3	32,2	7,9	2,3	13,5	2,9		
Hässelby 17 Hässelby Villastad NÖ	1 303	889	68,2	879	187	37	58	39	292	110	21	89	46	21,3	4,2	6,6	4,4	33,2	12,5	2,4	10,1	5,2		
Hässelby 18 Smedshagen	1 428	775	54,3	758	122	30	50	49	245	122	12	88	40	16,1	4,0	6,6	6,5	32,3	16,1	1,6	11,6	5,3		
Hässelby 19 Hässelby Villastad S	1 405	1 244	88,5	1 232	370	101	120	80	277	68	66	126	24	30,0	8,2	9,7	6,5	22,5	5,5	5,4	10,2	1,9		
Hässelby Strand	6 633	4 176	63,0	4 120	514	160	175	171	1 522	668	164	545	201	12,5	3,9	4,2	4,2	36,9	16,2	4,0	13,2	4,9		
Hässelby 1 Hässelby Strand V	1 483	937	63,2	921	73	25	28	38	336	176	28	157	60	7,9	2,7	3,0	4,1	36,5	19,1	3,0	17,0	6,5		
Hässelby 2 Hässelby Strand S	1 243	878	70,6	868	146	53	68	37	296	84	49	101	34	16,8	6,1	7,8	4,3	34,1	9,7	5,6	11,6	3,9		
Hässelby 3 Hässelby Strand N	1 290	800	62,0	792	107	27	28	32	299	139	22	112	26	13,5	3,4	3,5	4,0	37,8	17,6	2,8	14,1	3,3		
Hässelby 4 Hässelby Strand Ö	1 402	844	60,2	831	108	33	32	35	316	133	42	93	39	13,0	4,0	3,9	4,2	38,0	16,0	5,1	11,2	4,7		
Hässelby 21 Hässelby Strand mellan	1 215	717	59,0	708	80	22	19	29	275	136	23	82	42	11,3	3,1	2,7	4,1	38,8	19,2	3,2	11,6	5,9		
Hässelby Gård	8 781	4 999	56,9	4 919	503	225	150	179	1 737	991	177	680	277	10,2	4,6	3,0	3,6	35,3	20,1	3,6	13,8	5,6		
Hässelby 5 Hässelby Gård S	1 612	753	46,7	744	53	22	15	23	257	176	30	124	44	7,1	3,0	2,0	3,1	34,5	23,7	4,0	16,7	5,9		
Hässelby 6 Hässelby Gård Ö	1 323	829	62,7	813	71	48	33	39	272	159	31	114	46	8,7	5,9	4,1	4,8	33,5	19,6	3,8	14,0	5,7		
Hässelby 7 Hässelby Gård N	1 475	858	58,2	842	98	47	18	26	259	169	32	154	39	11,6	5,6	2,1	3,1	30,8	20,1	3,8	18,3	4,6		
Hässelby 8 Hässelby Gård C	1 451	840	57,9	824	92	33	16	23	334	163	18	100	45	11,2	4,0	1,9	2,8	40,5	19,8	2,2	12,1	5,5		
Hässelby 9 Hässelby Gård V	1 457	953	65,4	943	130	43	41	44	337	150	46	115	37	13,8	4,6	4,3	4,7	35,7	15,9	4,9	12,2	3,9		
Hässelby 20 Hässelby Gård mellersta	1 463	766	52,4	753	59	32	27	24	278	174	20	73	66	7,8	4,2	3,6	3,2	36,9	23,1	2,7	9,7	8,8		

Valkrets, distrikt, stadsdel, valdistrikt	Röst- berät- tigade	Röstande Antal	% av röst- berät- tigade	Giltiga valsedlar antal Summa	Därav	Giltiga valsedlar %																	
						M	C	L	KD	S	V	MP	SD	ÖVR	M	C	L	KD	S	V	MP	SD	ÖVR
KISTA	25 979	13 455	51,8	13 307	1 397	462	318	335	4 952	3 253	402	924	1 264	10,5	3,5	2,4	2,5	37,2	24,4	3,0	6,9	9,5	
Akalla	6 773	3 578	52,8	3 527	369	114	80	100	1 420	809	112	258	265	10,5	3,2	2,3	2,8	40,3	22,9	3,2	7,3	7,5	
Kista 1 Akalla C	1 346	642	47,7	633	53	18	10	16	248	149	14	47	78	8,4	2,8	1,6	2,5	39,2	23,5	2,2	7,4	12,3	
Kista 2 Akalla Ö	1 368	615	45,0	611	55	14	3	16	236	185	13	30	59	9,0	2,3	0,5	2,6	38,6	30,3	2,1	4,9	9,7	
Kista 3 Akalla N	1 361	670	49,2	657	84	23	16	20	249	149	32	46	38	12,8	3,5	2,4	3,0	37,9	22,7	4,9	7,0	5,8	
Kista 4 Akalla V	1 320	872	66,1	854	88	33	32	24	382	160	28	73	34	10,3	3,9	3,7	2,8	44,7	18,7	3,3	8,5	4,0	
Kista 5 Akalla S	1 378	779	56,5	772	89	26	19	24	305	166	25	62	56	11,5	3,4	2,5	3,1	39,5	21,5	3,2	8,0	7,3	
Husby	8 862	4 231	47,7	4 194	276	103	53	65	1 478	1 275	98	252	594	6,6	2,5	1,3	1,5	35,2	30,4	2,3	6,0	14,2	
Kista 6 Lofotenparken	1 329	616	46,4	613	69	18	9	13	248	149	12	43	52	11,3	2,9	1,5	2,1	40,5	24,3	2,0	7,0	8,5	
Kista 7 Oslogatan	1 301	575	44,2	570	20	14	9	9	185	194	19	33	87	3,5	2,5	1,6	1,6	32,5	34,0	3,3	5,8	15,3	
Kista 8 Nidarosgatan	1 117	510	45,7	506	30	6	4	2	173	166	7	26	92	5,9	1,2	0,8	0,4	34,2	32,8	1,4	5,1	18,2	
Kista 9 Bergensgatan	1 390	755	54,3	748	41	14	8	13	244	255	15	37	121	5,5	1,9	1,1	1,7	32,6	34,1	2,0	4,9	16,2	
Kista 10 Nordkapsgatan	1 152	509	44,2	504	41	17	5	7	177	141	10	41	65	8,1	3,4	1,0	1,4	35,1	28,0	2,0	8,1	12,9	
Kista 11 Trondheimgsgatan	1 144	644	56,3	640	27	21	6	8	212	197	23	24	122	4,2	3,3	0,9	1,3	33,1	30,8	3,6	3,8	19,1	
Kista 20 Husby C	1 429	622	43,5	613	48	13	12	13	239	173	12	48	55	7,8	2,1	2,0	2,1	39,0	28,2	2,0	7,8	9,0	
Kista	10 344	5 646	54,6	5 586	752	245	185	170	2 054	1 169	192	414	405	13,5	4,4	3,3	3,0	36,8	20,9	3,4	7,4	7,3	
Kista 12 Kista mellersta	1 201	731	60,9	720	111	28	26	20	277	129	23	57	49	15,4	3,9	3,6	2,8	38,5	17,9	3,2	7,9	6,8	
Kista 13 Helsingörsgatan mfl	641	339	52,9	337	49	23	12	7	127	73	9	17	20	14,5	6,8	3,6	2,1	37,7	21,7	2,7	5,0	5,9	
Kista 14 Kista V	1 226	754	61,5	744	90	27	30	26	278	149	23	63	58	12,1	3,6	4,0	3,5	37,4	20,0	3,1	8,5	7,8	
Kista 15 Ärvinge S	1 215	552	45,4	545	63	15	10	24	190	121	29	45	48	11,6	2,8	1,8	4,4	34,9	22,2	5,3	8,3	8,8	
Kista 16 Kista Gärd	1 331	684	51,4	674	109	38	10	21	232	143	20	39	62	16,2	5,6	1,5	3,1	34,4	21,2	3,0	5,8	9,2	
Kista 17 Ärvinge N	1 283	774	60,3	765	102	35	34	25	299	152	13	65	40	13,3	4,6	4,4	3,3	39,1	19,9	1,7	8,5	5,2	
Kista 18 Kista S	1 190	751	63,1	747	85	32	18	25	267	159	40	68	53	11,4	4,3	2,4	3,3	35,7	21,3	5,4	9,1	7,1	
Kista 19 Kista Ö	973	453	46,6	449	88	21	23	9	171	79	11	19	28	19,6	4,7	5,1	2,0	38,1	17,6	2,4	4,2	6,2	
Kista 21 Kista C	1 284	608	47,4	605	55	26	22	13	213	164	24	41	47	9,1	4,3	3,6	2,1	35,2	27,1	4,0	6,8	7,8	
SPÅNGA	40 183	23 690	59,0	23 492	3 338	1 237	1 268	847	7 075	4 398	927	1 626	2 776	14,2	5,3	5,4	3,6	30,1	18,7	3,9	6,9	11,8	
Sundby	1 943	1 452	74,7	1 434	443	92	122	68	329	113	48	173	46	30,9	6,4	8,5	4,7	22,9	7,9	3,3	12,1	3,2	
Spånga 1 Sundby S	1 075	811	75,4	800	259	49	67	32	173	52	29	114	25	32,4	6,1	8,4	4,0	21,6	6,5	3,6	14,3	3,1	
Spånga 29 Sundby N	868	641	73,8	634	184	43	55	36	156	61	19	59	21	29,0	6,8	8,7	5,7	24,6	9,6	3,0	9,3	3,3	
Flysta	1 723	1 433	83,2	1 422	379	103	157	75	368	77	46	185	32	26,7	7,2	11,0	5,3	25,9	5,4	3,2	13,0	2,3	
Spånga 2 Flysta	1 723	1 433	83,2	1 422	379	103	157	75	368	77	46	185	32	26,7	7,2	11,0	5,3	25,9	5,4	3,2	13,0	2,3	
Solhem	5 565	4 607	82,8	4 573	1 043	302	581	240	1 306	326	253	359	163	22,8	6,6	12,7	5,2	28,6	7,1	5,5	7,9	3,6	
Spånga 3 Solhem Ö	1 357	1 119	82,5	1 115	252	81	173	54	287	73	65	98	32	22,6	7,3	15,5	4,8	25,7	6,5	5,8	8,8	2,9	
Spånga 4 Solhem S	1 478	1 310	88,6	1 303	319	85	173	72	360	68	74	102	50	24,5	6,5	13,3	5,5	27,6	5,2	5,7	7,8	3,8	
Spånga 5 Solhem V	1 506	1 305	86,7	1 298	344	89	149	84	380	68	72	89	23	26,5	6,9	11,5	6,5	29,3	5,2	5,5	6,9	1,8	
Spånga 6 Solhem N	1 224	873	71,3	857	128	47	86	30	279	117	42	70	58	14,9	5,5	10,0	3,5	32,6	13,7	4,9	8,2	6,8	

Valkrets, distrikt, stadsdel, valdistrikt	Röst- berät- tigade	Röstande Antal	% av röst- berät- tigade	Giltiga		Därav	Giltiga valsedlar																
				antal	Summa		% valsedlar																
							M	C	L	KD	S	V	MP	SD	ÖVR	M	C	L	KD	S	V	MP	SD
Bromsten	4 685	3 256	69,5	3 210	590	161	251	180	956	381	137	364	190	18,4	5,0	7,8	5,6	29,8	11,9	4,3	11,3	5,9	
Spånga 7 Bromsten N	1 422	1 022	71,9	1 009	160	73	78	54	297	136	45	104	62	15,9	7,2	7,7	5,4	29,4	13,5	4,5	10,3	6,1	
Spånga 8 Bromsten mellersta	1 181	812	68,8	798	129	32	57	36	226	119	40	103	56	16,2	4,0	7,1	4,5	28,3	14,9	5,0	12,9	7,0	
Spånga 9 Bromsten S	1 009	819	81,2	810	220	37	83	60	220	37	27	92	34	27,2	4,6	10,2	7,4	27,2	4,6	3,3	11,4	4,2	
Spånga 28 Bromsten C	1 073	603	56,2	593	81	19	33	30	213	89	25	65	38	13,7	3,2	5,6	5,1	35,9	15,0	4,2	11,0	6,4	
Tensta	13 147	6 521	49,6	6 473	451	232	74	160	2 095	1 910	229	307	1 015	7,0	3,6	1,1	2,5	32,4	29,5	3,5	4,7	15,7	
Spånga 10 Hjulsta V	1 487	729	49,0	720	37	28	6	9	216	211	31	29	153	5,1	3,9	0,8	1,3	30,0	29,3	4,3	4,0	21,3	
Spånga 11 Erikslund	1 459	764	52,4	763	56	14	14	13	257	230	18	51	110	7,3	1,8	1,8	1,7	33,7	30,1	2,4	6,7	14,4	
Spånga 12 Nydal	1 415	570	40,3	561	51	9	10	13	223	112	20	31	92	9,1	1,6	1,8	2,3	39,8	20,0	3,6	5,5	16,4	
Spånga 13 Tensta C	1 674	901	53,8	895	48	21	5	21	238	335	31	16	180	5,4	2,3	0,6	2,3	26,6	37,4	3,5	1,8	20,1	
Spånga 14 Gullinge	1 418	687	48,4	684	54	27	4	11	212	227	28	38	83	7,9	3,9	0,6	1,6	31,0	33,2	4,1	5,6	12,1	
Spånga 15 Risingeplan mfl	1 485	649	43,7	644	40	39	5	27	222	173	17	34	87	6,2	6,1	0,8	4,2	34,5	26,9	2,6	5,3	13,5	
Spånga 16 Glömminge-Sörgården	1 483	751	50,6	748	39	33	7	12	237	236	34	23	127	5,2	4,4	0,9	1,6	31,7	31,6	4,5	3,1	17,0	
Spånga 24 Spånga by	1 426	766	53,7	764	83	37	16	38	268	153	26	50	93	10,9	4,8	2,1	5,0	35,1	20,0	3,4	6,5	12,2	
Spånga 25 Hjulsta Ö	1 300	704	54,2	694	43	24	7	16	222	233	24	35	90	6,2	3,5	1,0	2,3	32,0	33,6	3,5	5,0	13,0	
Rinkeby	11 829	5 474	46,3	5 446	270	292	28	68	1 709	1 453	180	165	1 281	5,0	5,4	0,5	1,2	31,4	26,7	3,3	3,0	23,5	
Spånga 17 Rinkebysvängen N	1 497	621	41,5	618	32	21	5	6	212	137	13	24	168	5,2	3,4	0,8	1,0	34,3	22,2	2,1	3,9	27,2	
Spånga 18 Rinkebystråket	1 476	709	48,0	707	21	39	2	6	248	205	31	17	138	3,0	5,5	0,3	0,8	35,1	29,0	4,4	2,4	19,5	
Spånga 19 Rinkebysvängen V	1 425	670	47,0	664	44	41	7	26	211	154	20	32	129	6,6	6,2	1,1	3,9	31,8	23,2	3,0	4,8	19,4	
Spånga 20 Kvarnbyvägen mfl	1 616	761	47,1	760	49	50	3	11	235	203	18	30	161	6,4	6,6	0,4	1,4	30,9	26,7	2,4	3,9	21,2	
Spånga 21 Rinkeby C	1 489	734	49,3	729	42	29	6	9	218	200	31	14	180	5,8	4,0	0,8	1,2	29,9	27,4	4,3	1,9	24,7	
Spånga 22 Rinkebysvängen Ö	1 271	477	37,5	475	18	25		4	170	117	20	14	107	3,8	5,3	0,0	0,8	35,8	24,6	4,2	2,9	22,5	
Spånga 23 Rinkebysvängen S	1 491	717	48,1	711	31	46	3	2	195	228	22	21	163	4,4	6,5	0,4	0,3	27,4	32,1	3,1	3,0	22,9	
Spånga 27 Rinkeby mellersta	1 564	785	50,2	782	33	41	2	4	220	209	25	13	235	4,2	5,2	0,3	0,5	28,1	26,7	3,2	1,7	30,1	
Lunda	1 291	947	73,4	934	162	55	55	56	312	138	34	73	49	17,3	5,9	5,9	6,0	33,4	14,8	3,6	7,8	5,2	
Spånga 26 Spånga torg-Lunda	1 291	947	73,4	934	162	55	55	56	312	138	34	73	49	17,3	5,9	5,9	6,0	33,4	14,8	3,6	7,8	5,2	
VÄLLINGBY	28 148	19 656	69,8	19 419	3 163	1 092	1 146	826	6 549	2 683	881	2 154	925	16,3	5,6	5,9	4,3	33,7	13,8	4,5	11,1	4,8	
Vällingby	6 716	4 580	68,2	4 518	546	236	216	156	1 615	752	263	504	230	12,1	5,2	4,8	3,5	35,7	16,6	5,8	11,2	5,1	
Vällingby 1 Vällingby N	1 242	1 030	82,9	1 025	139	72	78	30	374	123	109	68	32	13,6	7,0	7,6	2,9	36,5	12,0	10,6	6,6	3,1	
Vällingby 2 Vällingby V	1 255	877	69,9	865	104	47	45	37	290	147	43	116	36	12,0	5,4	5,2	4,3	33,5	17,0	5,0	13,4	4,2	
Vällingby 3 Vällingby Ö	1 272	824	64,8	805	101	35	25	24	272	153	41	113	41	12,5	4,3	3,1	3,0	33,8	19,0	5,1	14,0	5,1	
Vällingby 4 Vällingby C	1 359	883	65,0	871	94	38	30	35	337	142	38	106	51	10,8	4,4	3,4	4,0	38,7	16,3	4,4	12,2	5,9	
Vällingby 19 Vällingby mellersta	1 588	966	60,8	952	108	44	38	30	342	187	32	101	70	11,3	4,6	4,0	3,2	35,9	19,6	3,4	10,6	7,4	

Valkrets, distrikt, stadsdel, valdistrikt	Röst- berät- tigade	Röstande Antal	% av röst- berät- tigade	Giltiga valsedlar Summa	Därav	M	C	L	KD	S	V	MP	SD	ÖVR	Giltiga valsedlar %								
															M	C	L	KD	S	V	MP	SD	ÖVR
Grimsta	3 528	2 078	58,9	2 045	188	80	52	67	781	469	55	241	112	9,2	3,9	2,5	3,3	38,2	22,9	2,7	11,8	5,5	
Vällingby 5 Grimsta V	1 231	704	57,2	693	65	24	13	20	264	158	16	93	40	9,4	3,5	1,9	2,9	38,1	22,8	2,3	13,4	5,8	
Vällingby 6 Grimsta Ö	1 008	643	63,8	635	63	27	21	21	252	140	18	62	31	9,9	4,3	3,3	3,3	39,7	22,0	2,8	9,8	4,9	
Vällingby 12 Grimsta mellersta	1 289	731	56,7	717	60	29	18	26	265	171	21	86	41	8,4	4,0	2,5	3,6	37,0	23,8	2,9	12,0	5,7	
Räcksta	7 509	4 873	64,9	4 812	667	261	230	188	1 617	758	252	608	231	13,9	5,4	4,8	3,9	33,6	15,8	5,2	12,6	4,8	
Vällingby 7 Räcksta Ö	1 445	955	66,1	943	121	42	38	46	297	164	57	131	47	12,8	4,5	4,0	4,9	31,5	17,4	6,0	13,9	5,0	
Vällingby 8 Räcksta V	1 461	1 006	68,9	993	107	42	40	37	370	163	43	139	52	10,8	4,2	4,0	3,7	37,3	16,4	4,3	14,0	5,2	
Vällingby 9 Räcksta N	1 721	1 069	62,1	1 054	154	58	52	43	358	135	54	145	55	14,6	5,5	4,9	4,1	34,0	12,8	5,1	13,8	5,2	
Vällingby 17 Räcksta S	1 472	891	60,5	878	126	39	47	19	292	148	54	104	49	14,4	4,4	5,4	2,2	33,3	16,9	6,2	11,8	5,6	
Vällingby 21 Vällingby Parkstad	1 410	952	67,5	944	159	80	53	43	300	148	44	89	28	16,8	8,5	5,6	4,6	31,8	15,7	4,7	9,4	3,0	
Nälsta	3 519	2 926	83,1	2 903	618	233	272	142	887	231	131	274	115	21,3	8,0	9,4	4,9	30,6	8,0	4,5	9,4	4,0	
Vällingby 10 Nälsta Ö	1 064	872	82,0	867	207	65	89	47	274	53	40	59	33	23,9	7,5	10,3	5,4	31,6	6,1	4,6	6,8	3,8	
Vällingby 11 Nälsta V	1 351	1 195	88,5	1 184	256	101	96	56	347	108	46	123	51	21,6	8,5	8,1	4,7	29,3	9,1	3,9	10,4	4,3	
Vällingby 18 Nälsta gård	1 104	859	77,8	852	155	67	87	39	266	70	45	92	31	18,2	7,9	10,2	4,6	31,2	8,2	5,3	10,8	3,6	
Kälvesta	3 444	2 885	83,8	2 854	665	168	227	143	928	245	99	276	103	23,3	5,9	8,0	5,0	32,5	8,6	3,5	9,7	3,6	
Vällingby 13 Kälvesta V	1 249	1 077	86,2	1 066	257	72	84	47	345	65	37	121	38	24,1	6,8	7,9	4,4	32,4	6,1	3,5	11,4	3,6	
Vällingby 14 Kälvesta S	1 125	878	78,0	866	200	38	68	46	297	82	25	70	40	23,1	4,4	7,9	5,3	34,3	9,5	2,9	8,1	4,6	
Vällingby 22 Kälvesta Ö	1 070	930	86,9	922	208	58	75	50	286	98	37	85	25	22,6	6,3	8,1	5,4	31,0	10,6	4,0	9,2	2,7	
Vinsta	3 432	2 314	67,4	2 287	479	114	149	130	721	228	81	251	134	20,9	5,0	6,5	5,7	31,5	10,0	3,5	11,0	5,9	
Vällingby 15 Vinsta V	1 302	1 008	77,4	997	225	60	66	66	333	61	31	108	47	22,6	6,0	6,6	6,6	33,4	6,1	3,1	10,8	4,7	
Vällingby 16 Vinsta Ö	1 141	760	66,6	751	163	35	52	44	211	80	28	86	52	21,7	4,7	6,9	5,9	28,1	10,7	3,7	11,5	6,9	
Vällingby 20 Johannelund trädg.stad	989	546	55,2	539	91	19	31	20	177	87	22	57	35	16,9	3,5	5,8	3,7	32,8	16,1	4,1	10,6	6,5	

Källa: Valmyndigheten/Sweco. Den 1 januari 2016 infördes distriktsindelningen som bygger på en justerad version av den församlingsindelning som gällde den 31 december 1999.

Tabell 8. Kommunfullmäktigevalen i Stockholm 1998-2022. Valkretsar och distrik

År	Röst-berät-tigade	Därav utländska medbor-gare	Röstande Antal	% av röstbe-rättigade	Giltiga valsedlar										
					Summa	Därav	m	c	l	kd	s	v	mp	sd	övriga
Hela staden, samtliga röster															
1998	590 608	51 629	454 193	76,9	445 724	146 797	9 187	34 789	28 320	114 118	54 663	26 347		30 659	
2002	607 446	50 520	472 086	77,7	466 896	121 405	5 939	73 736	20 746	149 871	52 325	24 965		17 430	
2006	620 912	49 109	490 867	79,1	483 832	180 205	15 205	46 655	18 907	118 129	38 286	44 530		20 979	
2010	664 013	54 805	541 716	81,6	536 683	184 533	21 335	53 770	18 705	121 273	39 920	74 437	14 085	8 625	
2014	715 542	65 666	587 690	82,1	575 188	158 450	27 369	48 302	19 125	128 086	52 146	83 561	30 078	9 136	
2018	746 313	71 073	623 306	83,5	618 278	129 725	48 786	62 271	31 198	137 874	80 592	51 531	49 238	6 676	
2022	773 389	75 957	618 245	79,9	612 296	112 220	40 992	48 865	23 457	180 173	94 115	36 907	49 182	26 385	
1998					100	32,9	2,1	7,8	6,4	25,6	12,3	5,9		6,9	
2002					100	26,0	1,3	15,8	4,4	32,1	11,2	5,3		3,7	
2006					100	37,2	3,1	9,6	3,9	24,4	7,9	9,2		4,3	
2010					100	34,4	4,0	10,0	3,5	22,6	7,4	13,9	2,6	1,6	
2014					100	27,5	4,8	8,4	3,3	22,3	9,1	14,5	5,2	1,6	
2018					100	21,0	7,9	10,1	5,0	22,3	13,0	8,3	8,0	1,1	
2022					100	18,3	6,7	8,0	3,8	29,4	15,4	6,0	8,0	4,3	
Hela staden, uppsamlingsdistrikt															
1998			6 216	1,1	6 035	2 058	177	515	369	1 087	789	614		426	
2002			5 908	1,0	5 792	1 391	111	891	268	1 624	766	520		221	
2006			10 238	1,6	10 031	3 511	367	968	364	2 293	864	1 215		449	
2010			27 863	4,2	27 427	8 279	1 131	2 140	799	7 081	2 164	4 555	686	592	
2014			19 206	2,7	18 941	4 915	920	1 398	619	4 281	1 711	2 969	865	351	
2018			21 675	2,9	21 326	4 503	1 601	1 662	1 014	5 363	2 985	1 685	1 671	233	
2022			20 515	2,7	20 133	3 813	1 403	1 454	809	5 525	3 403	1 223	1 608	895	
1998					100	34,1	2,9	8,5	6,1	18,0	13,1	10,2		7,1	
2002					100	24,0	1,9	15,4	4,6	28,0	13,2	9,0		3,8	
2006					100	35,0	3,7	9,7	3,6	22,9	8,6	12,1		4,5	
2010					100	30,2	4,1	7,8	2,9	25,8	7,9	16,6	2,5	2,2	
2014					100	25,9	4,9	7,4	3,3	22,6	9,0	15,7	4,6	1,9	
2018					100	21,1	7,5	7,8	4,8	25,1	14,0	7,9	7,8	1,1	
2022					100	18,9	7,0	7,2	4,0	27,4	16,9	6,1	8,0	4,4	
Hela staden, vallokalsröster															
1998	590 608	51 629	447 977	75,9	439 689	144 739	9 010	34 274	27 951	113 031	53 874	25 733		30 233	
2002	607 446	50 520	466 178	76,7	461 104	120 014	5 828	72 845	20 478	148 247	51 559	24 445		17 209	
2006	620 912	49 109	480 629	77,4	473 801	176 694	14 838	45 687	18 543	115 836	37 422	43 315		20 530	
2010	664 013	54 805	513 853	77,4	509 256	176 254	20 204	51 630	17 906	114 192	37 756	69 882	13 399	8 033	
2014	715 542	65 666	568 484	79,4	564 392	153 535	26 449	46 904	18 506	123 805	50 435	80 592	29 213	8 785	
2018	746 313	71 073	601 631	80,6	596 952	125 222	47 185	60 609	30 184	132 511	77 607	49 846	47 567	6 443	
2022	773 389	75 957	597 730	77,3	592 163	108 407	39 589	47 411	22 648	174 648	90 712	35 684	47 574	25 490	
1998					100	32,9	2,0	7,8	6,4	25,7	12,3	5,9		6,9	
2002					100	26,0	1,3	15,8	4,4	32,2	11,2	5,3		3,7	
2006					100	37,3	3,1	9,6	3,9	24,4	7,9	9,1		4,3	
2010					100	34,6	4,0	10,1	3,5	22,4	7,4	13,7	2,6	1,6	
2014					100	27,2	4,7	8,3	3,3	21,9	8,9	14,3	5,2	1,6	
2018					100	21,0	7,9	10,2	5,1	22,2	13,0	8,4	8,0	1,1	
2022					100	18,3	6,7	8,0	3,8	29,5	15,3	6,0	8,0	4,3	
Valkrets I, samtliga röster															
1998	111 775	6 917	87 373	78,2	85 536	23 230	1 588	6 722	4 635	20 873	14 947	6 281		7 260	
2002	114 969	6 839	92 423	80,4	91 316	19 772	1 067	13 201	2 960	30 065	14 510	6 032		3 709	
2006	120 324	6 998	99 761	82,9	98 232	31 984	3 192	8 855	2 870	23 196	10 302	12 636		5 197	
2010	129 554	7 449	111 072	85,7	110 005	32 979	4 791	10 233	2 950	22 626	10 747	20 945	2 207	2 527	
2014	134 849	8 491	117 675	87,3	108 673	26 088	5 958	8 766	2 652	22 564	13 509	21 684	5 152	2 300	
2018	137 268	9 000	121 833	88,8	120 911	20 026	10 872	11 144	4 619	25 811	19 624	13 320	8 335	1 275	
2022	140 296	9 219	121 355	86,5	120 292	16 563	8 022	8 704	3 473	39 020	22 334	9 559	8 207	4 410	
1998					100	27,2	1,9	7,9	5,4	24,4	17,5	7,3		8,5	
2002					100	21,7	1,2	14,5	3,2	32,9	15,9	6,6		4,1	
2006					100	32,6	3,2	9,0	2,9	23,6	10,5	12,9		5,3	
2010					100	30,0	4,4	9,3	2,7	20,6	9,8	19,0	2,0	2,3	
2014					100	24,0	5,5	8,1	2,4	20,8	12,4	20,0	4,7	2,1	
2018					100	16,6	9,0	9,2	3,8	21,3	16,2	11,0	6,9	1,1	
2022					100	13,8	6,7	7,2	2,9	32,4	18,6	7,9	6,8	3,7	

År	Röst-berättigade	Därav utländska medborgare	Röstande Antal	% av röstberättigade	Giltiga valsedlar Summa	Därav	m	c	l	kd	s	v	mp	sd	övriga
Valkrets I, uppsamlingsdistrikt															
1998			1 190	1,1	1 153	327	36	99	72	203	199	131			86
2002			1 185	1,0	1 153	225	23	173	46	316	214	108			48
2006			2 271	1,9	2 223	727	91	231	69	470	223	312			100
2010			5 947	4,6	5 854	1703	290	446	123	1169	536	1297	125		165
2014			3 572	2,6	3 296	818	203	255	91	609	362	728	158		72
2018			3 428	2,5	3 372	641	326	272	135	688	512	359	268		33
2022			3 694	2,6	3 636	588	285	258	137	1 023	644	272	289		140
1998					100	28,4	3,1	8,6	6,2	17,6	17,3	11,4			7,5
2002					100	19,5	2,0	15,0	4,0	27,4	18,6	9,4			4,2
2006					100	32,7	4,1	10,4	3,1	21,1	10,0	14,0			4,5
2010					100	29,1	5,0	7,6	2,1	20,0	9,2	22,2	2,1		2,8
2014					100	24,8	6,2	7,7	2,8	18,5	11,0	22,1	4,8		2,2
2018					100	19,0	9,7	8,1	4,0	20,4	15,2	10,6	7,9		1,0
2022					100	16,2	7,8	7,1	3,8	28,1	17,7	7,5	7,9		3,9
Valkrets I, vallokalsröster															
1998	111 775	6 917	86 183	77,1	84 383	22 903	1 552	6 623	4 563	20 670	14 748	6 150			7 174
2002	114 969	6 839	91 238	79,4	90 163	19 547	1 044	13 028	2 914	29 749	14 296	5 924			3 661
2006	120 324	6 998	97 490	81,0	96 009	31 257	3 101	8 624	2 801	22 726	10 079	12 324			5 097
2010	129 554	7 449	105 125	81,1	104 151	31 276	4 501	9 787	2 827	21 457	10 211	19 648	2 082		2 362
2014	134 849	8 491	114 103	84,6	113 305	25 270	5 755	8 511	2 561	21 955	13 147	20 956	4 994		2 228
2018	137 268	9 000	118 405	86,3	117 539	19 385	10 546	10 872	4 484	25 123	19 112	12 961	8 067		1 242
2022	140 296	9 219	117 661	83,9	116 656	15 975	7 737	8 446	3 336	37 997	21 690	9 287	7 918		4 270
1998					100	27,1	1,8	7,8	5,4	24,5	17,5	7,3			8,5
2002					100	21,7	1,2	14,4	3,2	33,0	15,9	6,6			4,1
2006					100	32,6	3,2	9,0	2,9	23,7	10,5	12,8			5,3
2010					100	30,0	4,3	9,4	2,7	20,6	9,8	18,9	2,0		2,3
2014					100	22,3	5,1	7,5	2,3	19,4	11,6	18,5	4,4		2,0
2018					100	16,5	9,0	9,2	3,8	21,4	16,3	11,0	6,9		1,1
Enskede															
1998	28 185	1 698	21 496	76,3	21 002	5 588	414	1 498	1 299	6 203	3 053	1 409			1 538
2002	28 582	1 732	22 100	77,3	21 807	4 567	305	3 043	879	8 204	2 744	1 346			719
2006	28 857	1 715	22 837	79,1	22 422	7 130	740	1 922	772	6 005	2 188	2 499			1 166
2010	30 803	1 893	24 431	79,3	24 142	6 906	895	2 079	741	5 883	2 253	4 342	602		441
2014	31 953	2 089	26 379	82,6	26 136	5 454	1 335	1 671	623	6 068	3 010	4 605	1 332		421
2018	32 944	2 235	27 904	84,7	27 662	4 210	2 954	2 047	977	6 381	4 692	2 708	2 094		293
2022	34 073	2 415	28 068	82,4	27 785	3 591	1 840	1 677	752	9 220	5 497	2 075	2 088		1 045
1998					100	26,6	2,0	7,1	6,2	29,5	14,5	6,7			7,3
2002					100	20,9	1,4	14,0	4,0	37,6	12,6	6,2			3,3
2006					100	31,8	3,3	8,6	3,4	26,8	9,8	11,1			5,2
2010					100	28,6	3,7	8,6	3,1	24,4	9,3	18,0	2,5		1,8
2014					100	20,9	5,1	6,4	2,4	23,2	11,5	17,6	5,1		1,6
2018					100	15,2	10,7	7,4	3,5	23,1	17,0	9,8	7,6		1,1
2022					100	12,9	6,6	6,0	2,7	33,2	19,8	7,5	7,5		3,8
Högalid															
1998	25 327	1 523	19 354	76,4	18 970	5 096	381	1 536	1 035	4 411	3 253	1 529			1 729
2002	25 342	1 410	20 222	79,8	19 982	4 323	227	2 784	641	6 490	3 210	1 431			876
2006	25 503	1 403	20 671	81,1	20 376	6 152	683	1 850	598	4 821	2 190	2 930			1 152
2010	25 983	1 416	21 004	80,8	20 811	5 693	899	1 901	552	4 326	2 111	4 343	418		568
2014	26 811	1 661	22 736	84,8	22 565	4 336	1 084	1 668	506	4 289	2 832	4 622	1 014		445
2018	26 820	1 774	23 092	86,1	22 924	3 275	1 885	2 027	823	4 861	4 036	2 905	1 539		237
2022	27 096	1 721	22 884	84,5	22 700	2 606	1 515	1 580	602	7 430	4 555	2 090	1 414		908
1998					100	26,9	2,0	8,1	5,5	23,3	17,1	8,1			9,1
2002					100	21,6	1,1	13,9	3,2	32,5	16,1	7,2			4,4
2006					100	30,2	3,4	9,1	2,9	23,7	10,7	14,4			5,7
2010					100	27,4	4,3	9,1	2,7	20,8	10,1	20,9	2,0		2,7
2014					100	19,2	4,8	7,4	2,2	19,0	12,6	20,5	4,5		2,0
2018					100	14,3	8,2	8,8	3,6	21,2	17,6	12,7	6,7		1,0
2022					100	11,5	6,7	7,0	2,7	32,7	20,1	9,2	6,2		4,0

År	Röst-berättigade	Därav utländska medborgare	Röstande Antal	% av röstberättigade	Giltiga valsedlar Summa	Därav									
						m	c	l	kd	s	v	mp	sd	övriga	
Katarina															
1998	27 389	1 827	20 792	75,9	20 328	5 336	344	1 493	1 110	4 688	4 032	1 518		1 807	
2002	27 689	1 745	21 695	78,4	21 440	4 536	226	3 062	683	6 797	3 862	1 412		862	
2006	27 969	1 755	22 406	80,1	22 065	7 023	698	1 891	634	5 082	2 579	2 939		1 219	
2010	29 038	1 731	23 258	80,1	23 061	6 642	958	2 108	576	4 696	2 525	4 461	500	595	
2014	29 972	1 952	25 008	83,4	24 852	5 221	1 194	1 762	509	4 653	3 249	4 665	1 129	541	
2018	30 076	2 037	25 598	85,1	25 423	3 919	2 045	2 273	979	5 395	4 531	2 827	1 867	286	
2022	30 190	2 029	24 943	82,6	24 724	3 227	1 500	1 763	704	8 046	4 945	1 897	1 727	915	
1998					100	26,2	1,7	7,3	5,5	23,1	19,8	7,5		8,9	
2002					100	21,2	1,1	14,3	3,2	31,7	18,0	6,6		4,0	
2006					100	31,8	3,2	8,6	2,9	23,0	11,7	13,3		5,5	
2010					100	28,8	4,2	9,1	2,5	20,4	10,9	19,3	2,2	2,6	
2014					100	21,0	4,8	7,1	2,0	18,7	13,1	18,8	4,5	2,2	
2018					100	15,4	8,0	8,9	3,9	21,2	17,8	11,1	7,3	1,1	
2022					100	13,1	6,1	7,1	2,8	32,5	20,0	7,7	7,0	3,7	
Maria															
1998	15 480	988	12 484	80,6	12 249	3 521	223	1 093	470	2 538	2 355	868		1 181	
2002	15 696	961	12 917	82,3	12 781	2 843	130	1 933	306	3 858	2 309	830		572	
2006	15 668	927	12 945	82,6	12 772	4 133	381	1 175	345	2 863	1 458	1 752		665	
2010	15 931	921	13 111	82,3	13 016	3 928	568	1 274	352	2 471	1 438	2 477	206	302	
2014	16 282	993	13 944	85,6	13 872	3 120	643	1 151	308	2 468	1 692	2 553	582	370	
2018	16 667	1093	14 512	87,1	14 411	2 478	1 061	1 531	568	2 982	2 389	1 641	911	135	
2022	16 407	990	14 009	85,4	13 909	1 898	912	1 127	351	4 527	2 600	1 096	872	526	
1998					100	28,7	1,8	8,9	3,8	20,7	19,2	7,1		9,6	
2002					100	22,2	1,0	15,1	2,4	30,2	18,1	6,5		4,5	
2006					100	32,4	3,0	9,2	2,7	22,4	11,4	13,7		5,2	
2010					100	30,2	4,4	9,8	2,7	19,0	11,0	19,0	1,6	2,3	
2014					100	22,5	4,6	8,3	2,2	17,8	12,2	18,4	4,2	2,7	
2018					100	17,2	7,4	10,6	3,9	20,7	16,6	11,4	6,3	0,9	
Sofia															
1998	15 394	881	12 057	78,3	11 834	3 362	190	1 003	649	2 830	2 055	826		919	
2002	17 660	991	14 304	81,0	14 153	3 278	156	2 206	405	4 400	2 171	905		632	
2006	22 327	1 198	18 631	83,4	18 374	6 819	599	1 786	452	3 955	1 664	2 204		895	
2010	27 799	1 488	23 321	83,9	23 121	8 107	1 181	2 425	606	4 081	1 884	4 025	356	456	
2014	29 831	1 796	26 036	87,3	25 880	7 139	1 499	2 259	615	4 477	2 364	4 511	937	451	
2018	30 761	1 861	27 299	88,7	27 119	5 503	2 601	2 994	1 137	5 504	3 464	2 880	1 656	291	
2022	32 530	2 064	27 757	85,3	27 538	4 653	1 970	2 299	927	8 774	4 093	2 129	1 817	876	
1998					100	28,4	1,6	8,5	5,5	23,9	17,4	7,0		7,8	
2002					100	23,2	1,1	15,6	2,9	31,1	15,3	6,4		4,5	
2006					100	37,1	3,3	9,7	2,5	21,5	9,1	12,0		4,9	
2010					100	35,1	5,1	10,5	2,6	17,7	8,1	17,4	1,5	2,0	
2014					100	27,6	5,8	8,7	2,4	17,3	9,1	17,4	3,6	1,7	
2018					100	20,3	9,6	11,0	4,2	20,3	12,8	10,6	6,1	1,1	
2022					100	16,9	7,2	8,3	3,4	31,9	14,9	7,7	6,6	3,2	

År	Röst-berättigade	Därav utländska medborgare	Röstande Antal	% av röstberättigade	Giltiga valsedlar										
					Summa	Därav	m	c	l	kd	s	v	mp	sd	övriga
Valkrets II, samtliga röster															
1998	90 642	4 936	73 107	80,7	71 867	30 161	1 827	7 119		4 925	12 695	5 762	4 131		5 247
2002	93 124	5 149	76 322	82,0	75 542	25 933	1 110	14 981		3 754	17 276	5 562	3 864		3 062
2006	95 681	5 412	80 356	84,0	79 341	37 044	3 156	9 263		3 350	12 983	3 878	6 428		3 239
2010	102 034	5 986	87 964	86,2	87 190	38 039	4 437	11 319		3 677	12 209	3 922	10 697	1 832	1 058
2014	113 477	7 519	98 941	87,2	98 262	34 825	6 156	10 990	4 182	14 403	5 372	13 265	4 481	1 135	
2018	121 077	8 722	107 177	88,5	106 439	28 666	11 151	14 958	6 717	17 126	8 149	8 436	7 744	1 139	
2022	123 586	8 589	106 316	86,0	105 340	25 123	9 536	12 396	4 936	26 679	9 087	6 154	7 794	3 635	
1998					100	42,0	2,5	9,9		6,9	17,7	8,0	5,7		7,3
2002					100	34,3	1,5	19,8		5,0	22,9	7,4	5,1		4,1
2006					100	46,7	4,0	11,7		4,2	16,4	4,9	8,1		4,1
2010					100	43,6	5,1	13,0		4,2	14,0	4,5	12,3	2,1	1,2
2014					100	35,4	6,3	11,2		4,3	14,7	5,5	13,5	4,6	1,2
2018					100	26,9	10,5	14,1		6,3	16,1	7,7	7,9	7,3	1,1
2022					100	23,8	9,1	11,8		4,7	25,3	8,6	5,8	7,4	3,5
Valkrets II, uppsamlingsdistrikt															
1998			1 210	1,3	1 176	463	39	120		69	186	113	118		68
2002			1 055	1,1	1 038	282	23	178		53	250	101	111		40
2006			1 790	1,9	1 753	765	76	179		83	263	124	191		72
2010			4 114	4,0	4 043	1 568	222	421		125	646	215	680	89	77
2014			3 182	2,8	3 142	1 029	211	308		124	466	200	497	128	46
2018			3 470	2,8	3 421	970	357	354		195	544	307	309	252	39
2022			3 053	2,8	3 007	718	275	320		137	687	342	182	249	97
1998					100	39,4	3,3	10,2		5,9	15,8	9,6	10,0		5,8
2002					100	27,2	2,2	17,1		5,1	24,1	9,7	10,7		3,9
2006					100	43,6	4,3	10,2		4,7	15,0	7,1	10,9		4,1
2010					100	38,8	5,5	10,4		3,1	16,0	5,3	16,8	2,2	1,9
2014					100	32,7	6,7	9,8		3,9	14,8	6,4	15,8	4,1	1,5
2018					100	28,4	10,4	10,3		5,7	15,9	9,0	9,0	7,4	1,1
2022					100	23,9	9,1	10,6		4,6	22,8	11,4	6,1	8,3	3,2
Valkrets II, vallokalsröster															
1998	90 642	4 936	71 897	79,3	70 691	29 698	1 788	6 999	4 856	12 509	5 649	4 013			5 179
2002	93 124	5 149	75 267	80,8	74 504	25 651	1 087	14 803	3 701	17 026	5 461	3 753			3 022
2006	95 681	5 412	78 566	82,1	77 588	36 279	3 080	9 084	3 267	12 720	3 754	6 237			3 167
2010	102 034	5 986	83 850	82,2	83 147	36 471	4 215	10 898	3 552	11 563	3 707	10 017	1 743		981
2014	113 477	7 519	95 759	84,4	95 120	33 796	5 945	10 682	4 058	13 937	5 172	12 768	4 353	1 089	
2018	121 077	8 722	103 707	85,7	103 018	27 696	10 794	14 604	6 522	16 582	7 842	8 127	7 492	1 100	
2022	123 586	8 589	103 263	83,6	102 333	24 405	9 261	12 076	4 799	25 992	8 745	5 972	7 545	3 538	
1998					100	42,0	2,5	9,9		6,9	17,7	8,0	5,7		7,3
2002					100	34,4	1,5	19,9		5,0	22,9	7,3	5,0		4,1
2006					100	46,8	4,0	11,7		4,2	16,4	4,8	8,0		4,1
2010					100	43,9	5,1	13,1		4,3	13,9	4,5	12,0	2,1	1,2
2014					100	35,5	6,3	11,2		4,3	14,7	5,4	13,4	4,6	1,1
2018					100	26,9	10,5	14,2		6,3	16,1	7,6	7,9	7,3	1,1
2022					100	23,8	9,0	11,8		4,7	25,4	8,5	5,8	7,4	3,5
Bromma															
1998	25 379	1 668	19 696	77,6	19 354	7 016	638	1 788	1 496	4 561	1 749	1 131			975
2002	26 100	1 631	20 543	78,7	20 312	5 538	344	3 949	1 205	5 817	1 691	1 093			675
2006	26 747	1 693	21 191	79,2	20 847	8 431	784	2 373		967	4 349	1 284	1 774		885
2010	29 239	1 986	23 493	80,3	23 259	8 882	1 011	2 899		919	4 307	1 278	3 011		275
2014	34 607	2 669	28 356	81,9	28 104	8 604	1 590	2 851	1 114	5 255	1 850	4 072	1 545	319	
2018	38 813	3 181	32 525	83,8	32 254	7 803	2 946	4 135	1 825	6 137	2 951	2 634	2 711	392	
2022	40 431	3 292	32 741	81,0	32 393	6 806	2 452	3 273	1 375	9 352	3 334	1 879	2 750	1 172	
1998					100	36,3	3,3	9,2		7,7	23,6	9,0	5,8		5,0
2002					100	27,3	1,7	19,4		5,9	28,6	8,3	5,4		3,3
2006					100	40,4	3,8	11,4		4,6	20,9	6,2	8,5		4,2
2010					100	38,2	4,3	12,5		4,0	18,5	5,5	12,9	2,9	1,2
2014					100	30,6	5,7	10,1		4,0	18,7	6,6	14,5	5,5	1,1
2018					100	24,2	9,1	12,8		5,7	19,0	9,1	8,2	8,4	1,2
2022					100	21,0	7,6	10,1		4,2	28,9	10,3	5,8	8,5	3,6

År	Röst-berättigade	Därav utländska medborgare	Röstande Antal	% av röstberättigade	Giltiga valsedlar Summa	Därav									
						m	c	l	kd	s	v	mp	sd	övriga	
Västermalms församling (2013-12-31 blev församlingarna Essinge, Kungsholm och S:t Göran en församling)															
2014	57 444	3 610	48 722	84,8	48 434	17 665	3 206	5 176	1 968	6 667	2 651	6 410	2 166	601	
2014					100	36,5	6,6	10,7	4,1	13,8	5,5	13,2	4,5	1,2	
Essinge															
1998	5 470	318	4 209	76,9	4 119	1 800	75	297	241	697	385	226		398	
2002	5 830	366	4 606	79,0	4 566	1 668	68	760	177	1 043	399	243		208	
2006	6 995	450	5 795	82,8	5 715	2 827	208	638	210	857	252	479		244	
2010	7 453	491	6 186	83,0	6 133	2 820	333	715	260	774	231	776	115	109	
2018	7 789	657	6 636	85,2	6 597	1 657	839	899	366	1 002	541	580	475	73	
2022	7 655	548	6 386	83,4	6 314	1 406	729	640	257	1 571	594	390	498	229	
1998					100	43,7	1,8	7,2	5,9	16,9	9,3	5,5		9,7	
2002					100	36,5	1,5	16,6	3,9	22,8	8,7	5,3		4,6	
2006					100	49,5	3,6	11,2	3,7	15,0	4,4	8,4		4,3	
2010					100	46,0	5,4	11,7	4,2	12,6	3,8	12,7	1,9	1,8	
2018					100	25,1	12,7	13,6	5,5	15,2	8,2	8,8	7,2	1,1	
2022					100	22,3	11,5	10,1	4,1	24,9	9,4	6,2	7,9	3,6	
Kungsholm															
1998	15 196	754	12 247	80,6	12 043	5 378	255	1 240	736	1 803	920	655		1 056	
2002	15 850	785	13 155	83,0	13 020	4 967	167	2 617	545	2 621	885	565		653	
2006	16 168	792	13 547	83,8	13 411	6 740	587	1 594	486	1 899	539	1 029		537	
2010	16 351	809	13 601	83,2	13 503	6 299	737	1 927	569	1 617	520	1 464	231	139	
2018	17 158	1 032	14 802	86,3	14 709	4 173	1 582	2 327	999	2 131	952	1 065	998	162	
2022	17 073	890	14 621	85,6	14 514	3 796	1 258	1 949	752	3 476	1 018	788	979	498	
1998					100	44,7	2,1	10,3	6,1	15,0	7,6	5,4		8,8	
2002					100	38,1	1,3	20,1	4,2	20,1	6,8	4,3		5,0	
2006					100	50,3	4,4	11,9	3,6	14,2	4,0	7,7		4,0	
2010					100	46,6	5,5	14,3	4,2	12,0	3,9	10,8	1,7	1,0	
2018					100	28,4	10,8	15,8	6,8	14,5	6,5	7,2	6,8	1,1	
2022					100	26,2	8,7	13,4	5,2	23,9	7,0	5,4	6,7	3,4	
S:t Göran															
1998	24 608	1 369	18 809	76,4	18 458	7 116	355	1 728	1 076	3 300	1 812	1 253		1 818	
2002	25 290	1 460	19 922	78,8	19 686	6 357	265	3 639	829	4 761	1 694	1 154		987	
2006	25 520	1 510	20 648	80,9	20 373	9 057	776	2 257	682	3 606	1 157	1 849		989	
2010	28 106	1 608	22 556	80,3	22 346	9 632	1 157	2 736	847	3 133	1 164	2 911	441	325	
2018	34 868	2 513	29 949	85,9	29 767	8 133	3 529	3 660	1 745	4 899	2 291	2 366	2 091	338	
2022	35 076	2 593	29 220	83,3	28 958	6 751	2 988	2 991	1 319	7 432	2 589	1 758	2 094	1 036	
1998					100	38,6	1,9	9,4	5,8	17,9	9,8	6,8		9,8	
2002					100	32,3	1,3	18,5	4,2	24,2	8,6	5,9		5,0	
2006					100	44,5	3,8	11,1	3,3	17,7	5,7	9,1		4,9	
2010					100	43,1	5,2	12,2	3,8	14,0	5,2	13,0	2,0	1,5	
2018					100	27,3	11,9	12,3	5,9	16,5	7,7	7,9	7,0	1,1	
2022					100	23,3	10,3	10,3	4,6	25,7	8,9	6,1	7,2	3,6	
Västerled															
1998	19 989	827	16 936	84,7	16 717	8 388	465	1 946	1 307	2 148	783	748		932	
2002	20 054	907	17 041	85,0	16 920	7 121	243	3 838	945	2 784	792	698		499	
2006	20 251	967	17 385	85,8	17 242	9 224	725	2 222	922	2 009	522	1 106		512	
2010	20 885	1 092	18 014	86,3	17 906	8 838	977	2 621	957	1 732	514	1 855	279	133	
2014	21 426	1 240	18 681	87,2	18 582	7 527	1 149	2 655	976	2 015	671	2 286	642	169	
2018	22 449	1 339	19 795	88,2	19 691	5 930	1 898	3 583	1 587	2 413	1 107	1 482	1 217	135	
2022	23 351	1 266	20 295	86,9	20 154	5 646	1 834	3 223	1 096	4 161	1 210	1 157	1 224	603	
1998					100	50,2	2,8	11,6	7,8	12,8	4,7	4,5		5,6	
2002					100	42,1	1,4	22,7	5,6	16,5	4,7	4,1		2,9	
2006					100	53,5	4,2	12,9	5,3	11,7	3,0	6,4		3,0	
2010					100	49,4	5,5	14,6	5,3	9,7	2,9	10,4	1,6	0,7	
2014					100	40,5	6,2	14,3	5,3	10,8	3,6	12,3	3,5	0,9	
2018					100	30,1	9,6	18,2	8,1	12,3	5,6	7,5	6,2	0,7	
2022					100	28,0	9,1	16,0	5,4	20,6	6,0	5,7	6,1	3,0	

År	Röst-berättigade	Därav utländska medborgare	Röstande Antal	% av röstberättigade	Giltiga valsedlar Summa	Därav								
						m	c	l	kd	s	v	mp	sd	övriga
Valkrets III, samtliga röster														
1998	106 307	6 773	86 154	81,0	84 915	41 681	1 594	8 327	5 625	10 760	5 749	4 522		6 657
2002	108 210	7 053	88 981	82,2	88 233	37 258	973	16 736	3 737	15 635	5 567	4 262		4 065
2006	108 768	7 114	91 189	83,8	90 337	48 734	3 223	10 029	3 533	11 132	3 356	6 557		3 627
2010	112 857	7 675	97 064	86,0	96 424	48 791	5 155	12 168	4 266	10 039	3 490	9 764	1 613	1 138
2014	119 474	9 417	103 420	86,6	102 857	43 986	6 190	12 499	4 950	10 758	4 425	10 807	4 276	1 692
2018	124 067	10 338	109 134	88,0	108 513	34 898	9 956	16 721	8 789	12 915	6 635	7 423	7 957	1 153
2022	129 837	11 261	110 534	85,1	109 658	33 481	9 002	13 517	6 514	22 122	7 172	5 677	8 348	3 825
1998					100	49,1	1,9	9,8	6,6	12,7	6,8	5,3		7,8
2002					100	42,2	1,1	19,0	4,2	17,7	6,3	4,8		4,6
2006					100	53,9	3,6	11,1	3,9	12,3	3,7	7,3		4,0
2010					100	50,6	5,3	12,6	4,4	10,4	3,6	10,1	1,7	1,2
2014					100	42,8	6,0	12,2	4,8	10,5	4,3	10,5	4,2	1,6
2018					100	32,2	9,2	15,4	8,1	11,9	6,1	6,8	7,3	1,1
2022					100	30,5	8,2	12,3	5,9	20,2	6,5	5,2	7,6	3,5
Valkrets III, uppsamlingsdistrikt														
1998			1 607	1,5	1 564	725	47	164	103	159	118	141		107
2002			1 342	1,2	1 318	525	26	245	57	213	95	101		56
2006			2 436	2,2	2 397	1 182	94	279	79	309	105	248		101
2010			5 649	5,0	5 569	2 541	315	615	247	666	236	751	105	93
2014			4 109	3,4	4 073	1 623	244	436	206	458	223	494	158	59
2018			3 795	3,1	3 741	1 245	346	489	314	414	253	279	294	36
2022			4 081	3,1	3999	1242	337	463	245	746	302	229	323	112
1998					100	46,4	3,0	10,5	6,6	10,2	7,5	9,0		6,8
2002					100	39,8	2,0	18,6	4,3	16,2	7,2	7,7		4,2
2006					100	49,3	3,9	11,6	3,3	12,9	4,4	10,3		4,2
2010					100	45,6	5,7	11,0	4,4	12,0	4,2	13,5	1,9	1,7
2014					100	39,8	6,0	10,7	5,1	11,2	5,5	12,1	3,9	1,4
2018					100	33,3	9,2	13,1	8,4	11,1	6,8	7,5	7,9	1,0
2022					100	31,1	8,4	11,6	6,1	18,7	7,6	5,7	8,1	2,8
Valkrets III, vallokalsröster														
1998	106 307	6 773	84 547	79,5	83 351	40 956	1 547	8 163	5 522	10 601	5 631	4 381		6 550
2002	108 210	7 053	87 639	81,0	86 915	36 733	947	16 491	3 680	15 422	5 472	4 161		4 009
2006	108 768	7 114	88 753	81,6	87 940	47 552	3 129	9 750	3 454	10 823	3 251	6 309		3 526
2010	112 857	7 675	91 415	81,0	90 855	46 250	4 840	11 553	4 019	9 373	3 254	9 013		1 045
2014	119 474	9 417	99 311	83,1	98 784	42 363	5 946	12 063	4 744	10 300	4 202	10 313	4 118	1 633
2018	124 067	10 338	105 339	84,9	104 772	33 653	9 610	16 232	8 475	12 501	6 382	7 144	7 663	1 117
2022	129 837	11 261	106 453	82,0	105 659	32 239	8 665	13 054	6 269	21 376	6 870	5 448	8 025	3 713
1998					100	49,1	1,9	9,8	6,6	12,7	6,8	5,3		7,9
2002					100	42,3	1,1	19,0	4,2	17,7	6,3	4,8		4,6
2006					100	54,1	3,6	11,1	3,9	12,3	3,7	7,2		4,0
2010					100	50,9	5,3	12,7	4,4	10,3	3,6	9,9	1,7	1,2
2014					100	42,9	6,0	12,2	4,8	10,4	4,3	10,4	4,2	1,7
2018					100	32,1	9,2	15,5	8,1	11,9	6,1	6,8	7,3	1,1
2022														

År	Röst-berättigade	Därav utländska medborgare	Röstande Antal	% av röstberättigade	Giltiga valsedlar Summa	Därav									
						m	c	l	kd	s	v	mp	sd	övriga	
Adolf Fredrik															
1998	5 960	382	4 695	78,8	4 630	2 021	72	508	294	719	394	257		365	
2002	6 257	420	5 057	80,8	5 016	1 878	46	956	177	1 055	409	231		264	
2006	6 406	406	5 149	80,4	5 108	2 552	182	599	202	738	215	373		247	
2010	6 759	453	5 462	80,8	5 428	2 552	292	702	199	694	237	597	92	63	
2014	6 985	525	5 800	83,0	5 768	2 379	332	675	256	721	260	633	243	76	
2018	7 297	575	6 155	84,3	6 125	1 937	618	905	409	848	401	415	413	59	
2022	7 400	607	5 974	80,7	5 931	1 697	482	785	319	1 284	425	306	439	194	
1998					100	43,7	1,6	11,0	6,3	15,5	8,5	5,6		7,9	
2002					100	37,4	0,9	19,1	3,5	21,0	8,2	4,6		5,3	
2006					100	50,0	3,6	11,7	4,0	14,4	4,2	7,3		4,8	
2010					100	47,0	5,4	12,9	3,7	12,8	4,4	11,0	1,7	1,2	
2014					100	41,2	5,8	11,7	4,4	12,5	4,5	11,0	4,2	1,3	
2018					100	31,6	10,1	14,8	6,7	13,8	6,5	6,8	6,7	1,0	
2022					100	28,6	8,1	13,2	5,4	21,6	7,2	5,2	7,4	3,3	
Domkyrkodistrikt															
1998	3 636	286	2 896	79,6	2 855	1 169	75	245	162	428	265	211		300	
2002	3 807	284	3 089	81,1	3 067	1 078	47	492	99	666	302	207		176	
2006	4 130	300	3 288	79,6	3 251	1 474	110	349	104	513	194	315		192	
2010	4 298	341	3 348	77,9	3 326	1 421	144	385	149	446	200	462	69	50	
2014	4 563	426	3 669	80,4	3 650	1 220	209	372	159	489	239	456	192	144	
2018	4 489	407	3 685	82,1	3 663	956	268	482	289	561	360	294	300	58	
2022	4 552	429	3 613	79,4	3 578	754	255	353	207	871	397	263	304	174	
1998					100	40,9	2,6	8,6	5,7	15,0	9,3	7,4		10,5	
2002					100	35,1	1,5	16,0	3,2	21,7	9,8	6,7		5,7	
2006					100	45,3	3,4	10,7	3,2	15,8	6,0	9,7		5,9	
2010					100	42,7	4,3	11,6	4,5	13,4	6,0	13,9	2,1	1,5	
2014					100	33,4	5,7	10,2	4,4	13,4	6,5	12,5	5,3	3,9	
2018					100	26,1	7,3	13,2	7,9	15,3	9,8	8,0	8,2	1,6	
2022					100	21,1	7,1	9,9	5,8	24,3	11,1	7,4	8,5	4,9	
Engelbrekt															
1998	15 893	1 569	12 390	78,0	12 237	6 169	267	1 189	684	1 450	794	684		1 000	
2002	16 680	1 757	13 149	78,8	13 045	5 577	146	2 424	502	2 240	871	747		538	
2006	16 805	1 846	13 238	78,8	13 110	6 916	473	1 435	492	1 606	567	1 045		576	
2010	17 197	2 096	13 295	77,3	13 215	6 611	757	1 640	561	1 252	577	1 422	208	187	
2014	19 759	2 722	15 508	78,5	15 423	6 459	990	1 840	771	1 494	739	1 728	612	269	
2018	22 732	3 053	18 626	81,9	18 527	5 874	1 693	2 729	1 445	2 162	1 209	1 488	1 283	229	
2022	25 305	4 069	19 431	76,8	19 297	5 529	1 658	2 339	1 121	3 830	1 506	1 193	1 376	745	
1998					100	50,4	2,2	9,7	5,6	11,8	6,5	5,6		8,2	
2002					100	42,8	1,1	18,6	3,8	17,2	6,7	5,7		4,1	
2006					100	52,8	3,6	10,9	3,8	12,3	4,3	8,0		4,4	
2010					100	50,0	5,7	12,4	4,2	9,5	4,4	10,8	1,6	1,4	
2014					100	41,9	6,4	11,9	5,0	9,7	4,8	11,2	4,0	1,7	
2018					100	31,7	9,1	14,7	7,8	11,7	6,5	8,0	6,9	1,2	
2022					100	28,7	8,6	12,1	5,8	19,8	7,8	6,2	7,1	3,9	
Gustav Vasa															
1998	10 764	655	8 453	78,5	8 309	3 552	141	825	600	1 335	719	484		653	
2002	10 938	690	8 825	80,7	8 735	3 176	81	1 744	324	1 932	655	450		373	
2006	11 010	663	8 814	80,1	8 707	4 244	324	984	315	1 284	414	751		391	
2010	11 965	660	9 658	80,7	9 586	4 563	495	1 226	329	1 251	392	1 019	162	149	
2014	12 457	779	10 533	84,6	10 469	4 068	631	1 260	416	1 363	548	1 227	425	135	
2018	12 602	774	10 817	85,8	10 758	3 272	1 022	1 550	684	1 590	804	777	717	98	
2022	12 643	767	10 578	83,7	10 488	2 911	905	1 293	483	2 527	786	592	657	334	
1998					100	42,7	1,7	9,9	7,2	16,1	8,7	5,8		7,9	
2002					100	36,4	0,9	20,0	3,7	22,1	7,5	5,2		4,3	
2006					100	48,7	3,7	11,3	3,6	14,7	4,8	8,6		4,5	
2010					100	47,6	5,2	12,8	3,4	13,1	4,1	10,6	1,7	1,6	
2014					100	38,9	6,0	12,0	4,0	13,0	5,2	11,7	4,1	1,3	
2018					100	30,4	9,5	14,4	6,4	14,8	7,5	7,2	6,7	0,9	
2022					100	27,8	8,6	12,3	4,6	24,1	7,5	5,6	6,3	3,2	

År	Röst-berättigade	Därav utländska medborgare	Röstande Antal	% av röstberättigade	Giltiga valsedlar									
					Summa	Därav	m	c	l	kd	s	v	mp	sd
Hedvig Eleonora														
1998	9 040	511	7 382	81,7	7 282	4 473	96	624	540	587	286	226		450
2002	9 035	509	7 375	81,6	7 318	3 988	66	1 304	384	816	230	260		270
2006	8 940	475	7 549	84,4	7 505	4 989	208	771	345	530	117	341		204
2010	9 169	509	7 579	82,7	7 549	4 661	364	960	421	435	102	458	100	48
2014	9 281	532	7 941	85,6	7 907	4 240	421	1 048	461	495	184	477	318	125
2018	9 475	585	8 045	84,9	8 015	3 204	573	1 381	910	517	248	317	690	88
2022	9 527	605	7 933	83,3	7 885	3 341	447	961	615	984	248	261	741	287
1998					100	61,4	1,3	8,6	7,4	8,1	3,9	3,1		6,2
2002					100	54,5	0,9	17,8	5,2	11,2	3,1	3,6		3,7
2006					100	66,5	2,8	10,3	4,6	7,1	1,6	4,5		2,7
2010					100	61,7	4,8	12,7	5,6	5,8	1,4	6,1	1,3	0,6
2014					100	53,6	5,3	13,3	5,8	6,3	2,3	6,0	4,0	1,6
2018					100	40,0	7,1	17,2	11,4	6,5	3,1	4,0	8,6	1,1
2022					100	42,4	5,7	12,2	7,8	12,5	3,1	3,3	9,4	3,6
Johannes														
1998	9 191	665	7 039	76,6	6 930	3 173	107	703	390	1 055	560	365		577
2002	9 389	626	7 456	79,4	7 398	2 853	88	1 489	278	1 508	512	369		301
2006	9 529	704	7 465	78,3	7 390	3 846	273	811	253	1 060	281	556		310
2010	9 515	683	7 650	80,4	7 596	3 738	482	976	278	895	268	769		72
2014	10 117	861	8 354	82,6	8 298	3 557	542	974	367	982	319	849	334	110
2018	10 187	960	8 429	82,7	8 371	2 629	841	1 241	648	1 166	507	527	573	85
2022	10 205	863	8 341	81,7	8 275	2 385	735	1 016	435	1 900	547	383	622	252
1998					100	45,8	1,5	10,1	5,6	15,2	8,1	5,3		8,3
2002					100	38,6	1,2	20,1	3,8	20,4	6,9	5,0		4,1
2006					100	52,0	3,7	11,0	3,4	14,3	3,8	7,5		4,2
2010					100	49,2	6,3	12,8	3,7	11,8	3,5	10,1	1,6	0,9
2014					100	42,9	6,5	11,7	4,4	11,8	3,8	10,2	4,0	1,3
2018					100	31,4	10,0	14,8	7,7	13,9	6,1	6,3	6,8	1,0
2022					100	28,8	8,9	12,3	5,3	23,0	6,6	4,6	7,5	3,0
Matteus														
1998	22 316	1 311	17 816	79,8	17 522	7 392	282	1 957	1 057	2 553	1 573	1 187		1 521
2002	22 625	1 309	18 568	82,1	18 395	6 512	219	3 773	679	3 839	1 513	958		902
2006	22 811	1 323	19 104	83,7	18 896	9 132	776	2 222	639	2 719	873	1 706		829
2010	23 336	1 351	19 380	83,0	19 250	8 974	1 091	2 443	692	2 363	833	2 306	297	251
2014	24 164	1 599	20 689	85,6	20 560	7 951	1 419	2 527	765	2 472	1 088	2 566	724	276
2018	24 720	1 838	21 625	87,5	21 486	6 407	2 300	3 256	1 244	2 955	1 549	1 747	1 349	227
2022	26 691	1 801	22 632	84,8	22 460	6 134	2 164	2 859	1 071	5 277	1 575	1 236	1 435	709
1998					100	42,2	1,6	11,2	6,0	14,6	9,0	6,8		8,7
2002					100	35,4	1,2	20,5	3,7	20,9	8,2	5,2		4,9
2006					100	48,3	4,1	11,8	3,4	14,4	4,6	9,0		4,4
2010					100	46,6	5,7	12,7	3,6	12,3	4,3	12,0	1,5	1,3
2014					100	38,7	6,9	12,3	3,7	12,0	5,3	12,5	3,5	1,3
2018					100	29,8	10,7	15,2	5,8	13,8	7,2	8,1	6,3	1,1
2022					100	27,3	9,6	12,7	4,8	23,5	7,0	5,5	6,4	3,2
Oscar														
1998	29 507	1 394	23 876	80,9	23 586	13 007	507	2 112	1 795	2 474	1 040	967		1 684
2002	29 479	1 458	24 120	81,8	23 941	11 671	254	4 309	1 237	3 366	980	939		1 185
2006	29 137	1 397	24 146	82,9	23 973	14 399	783	2 579	1 104	2 373	590	1 222		923
2010	30 618	1 582	25 043	81,8	24 905	13 730	1 215	3 221	1 390	2 037	645	1 980	462	225
2014	32 148	1 973	26 817	83,4	26 709	12 489	1 402	3 367	1 549	2 284	825	2 377	1 270	498
2018	32 565	2 146	27 957	85,8	27 827	9 374	2 295	4 688	2 846	2 702	1 304	1 579	2 338	273
2022	33 514	2 120	27 951	83,4	27 745	9 488	2 019	3 448	2 018	4 703	1 386	1 214	2 451	1 018
1998					100	55,1	2,1	9,0	7,6	10,5	4,4	4,1		7,1
2002					100	48,7	1,1	18,0	5,2	14,1	4,1	3,9		4,9
2006					100	60,1	3,3	10,8	4,6	9,9	2,5	5,1		3,9
2010					100	55,1	4,9	12,9	5,6	8,2	2,6	8,0	1,9	0,9
2014					100	46,8	5,2	12,6	5,8	8,6	3,1	8,9	4,8	1,9
2018					100	33,7	8,2	16,8	10,2	9,7	4,7	5,7	8,4	1,0
2022					100	34,2	7,3	12,4	7,3	17,0	5,0	4,4	8,8	3,7

År	Röst-berättigade	Därav utländska medborgare	Röstande Antal	% av röstberättigade	Giltiga valsedlar Summa	Därav								
						m	c	l	kd	s	v	mp	sd	övriga
Valkrets IV, samtliga röster														
1998	97 645	8 582	73 157	74,9	71 601	16 651	1 019	4 115	4 782	24 427	11 223	4 274		5 110
2002	99 862	8 412	74 881	75,0	73 899	12 015	814	9 183	3 502	31 334	10 265	4 192		2 594
2006	101 075	8 547	76 020	75,2	74 582	19 998	1 838	5 784	3 047	24 948	7 873	7 360		3 572
2010	108 626	9 926	84 648	77,9	83 623	20 517	2 239	6 074	2 535	26 229	8 547	12 767	3 167	1 548
2014	117 083	11 648	92 450	79,0	91 570	16 558	3 048	4 694	2 203	26 687	11 560	14 082	6 030	1 627
2018	121 574	12 235	98 349	80,9	97 274	13 824	5 545	5 857	3 448	26 969	18 022	8 714	9 314	1 149
2022	126 540	13 017	97 707	77,2	96 591	10 920	4 494	4 321	2 531	32 463	22 235	6 202	9 238	4 187
1998					100	23,3	1,4	5,7	6,7	34,1	15,7	6,0		7,1
2002					100	16,3	1,1	12,4	4,7	42,4	13,9	5,7		3,5
2006					100	26,8	2,5	7,8	4,1	33,5	10,6	9,9		4,8
2010					100	24,5	2,7	7,3	3,0	31,4	10,2	15,3	3,8	1,9
2014					100	18,1	3,3	5,1	2,4	29,1	12,6	15,4	6,6	1,8
2018					100	14,2	5,7	6,0	3,5	27,7	18,5	9,0	9,6	1,2
2022					100	11,3	4,7	4,5	2,6	33,6	23,0	6,4	9,6	4,3
Valkrets IV, uppsamlingsdistrikt														
1998			777	0,8	753	201	12	33	58	163	141	80		65
2002			884	0,9	871	134	11	109	49	307	148	74		39
2006			1 341	1,3	1308	269	42	101	32	443	172	181		68
2010			4 159	3,8	4076	864	112	211	101	1417	425	690	137	119
2014			2 902	2,5	2 853	489	103	119	59	864	334	484	164	79
2018			3 293	2,7	3 216	480	174	170	110	996	579	251	293	44
2022			2 657	2,1	2592	358	117	121	70	797	593	176	251	109
1998					100	26,7	1,6	4,4	7,7	21,6	18,7	10,6		8,6
2002					100	15,4	1,3	12,5	5,6	35,2	17,0	8,5		4,5
2006					100	20,6	3,2	7,7	2,4	33,9	13,1	13,8		5,2
2010					100	21,2	2,7	5,2	2,5	34,8	10,4	16,9	3,4	2,9
2014					100	17,1	3,6	4,2	2,1	30,3	11,7	17,0	5,7	2,8
2018					100	14,9	5,4	5,3	3,4	31,0	18,0	7,8	9,1	1,4
2022					100	13,8	4,5	4,7	2,7	30,7	22,9	6,8	9,7	4,2
Valkrets IV, vallokalsröster														
1998	97 645	8 582	72 380	74,1	70 848	16 450	1 007	4 082	4 724	24 264	11 082	4 194		5 045
2002	99 862	8 412	73 997	74,1	73 028	11 881	803	9 074	3 453	31 027	10 117	4 118		2 555
2006	101 075	8 547	74 679	73,9	73 274	19 729	1 796	5 683	3 015	24 505	7 701	7 179		3 504
2010	108 626	9 926	80 489	74,1	79 547	19 653	2 127	5 863	2 434	24 812	8 122	12 077	3 030	1 429
2014	117 083	11 648	89 548	76,5	88 717	16 069	2 945	4 575	2 144	25 823	11 226	13 598	5 866	1 548
2018	121 574	12 235	95 056	78,2	94 058	13 344	5 371	5 687	3 338	25 973	17 443	8 463	9 021	1 105
2022	126 540	13 017	95 050	75,1	93 999	10 562	4 377	4 200	2 461	31 666	21 642	6 026	8 987	4 078
1998					100	23,2	1,4	5,8	6,7	34,2	15,6	5,9		7,1
2002					100	16,3	1,1	12,4	4,7	42,5	13,9	5,6		3,5
2006					100	26,9	2,5	7,8	4,1	33,4	10,5	9,8		4,8
2010					100	24,7	2,7	7,4	3,1	31,2	10,2	15,2		1,8
2014					100	18,1	3,3	5,2	2,4	29,1	12,7	15,3	6,6	1,7
2018					100	14,2	5,7	6,0	3,5	27,6	18,5	9,0	9,6	1,2
2022					100	11,2	4,7	4,5	2,6	33,7	23,0	6,4	9,6	4,3

År	Röst-berättigade	Därav utländska medborgare	Röstande Antal	% av röstberättigade	Giltiga valsedlar Summa	Därav									
						m	c	l	kd	s	v	mp	sd	övriga	
Farsta															
1998	35 469	2 718	26 501	74,7	25 922	6 141	327	1 471	1 798	9 559	3 677	1 303		1 646	
2002	36 303	2 786	27 049	74,5	26 684	4 435	293	3 445	1 220	11 880	3 180	1 288		943	
2006	36 794	2 759	27 643	75,1	27 120	7 619	601	2 158	1 179	9 498	2 528	2 245		1 292	
2010	39 332	3 194	29 091	74,0	28 696	7 493	695	2 112	987	9 607	2 542	3 609	1 232	419	
2014	42 909	3 657	33 312	77,6	32 973	6 418	1 002	1 787	910	10 415	3 636	4 234	2 562	581	
2018	44 915	3 951	35 135	78,2	34 727	5 353	1 906	2 234	1 427	9 970	5 831	2 542	3 845	423	
2022	47 744	4 115	35 943	75,3	35 496	4 329	1 604	1 679	1 041	12 339	7 370	1 836	3 906	1 392	
1998					100	23,7	1,3	5,7	6,9	36,9	14,2	5,0		6,3	
2002					100	16,6	1,1	12,9	4,6	44,5	11,9	4,8		3,5	
2006					100	28,1	2,2	8,0	4,3	35,0	9,3	8,3		4,8	
2010					100	26,1	2,4	7,4	3,4	33,5	8,9	12,6	4,3	1,5	
2014					100	19,5	3,0	5,4	2,8	31,6	11,0	12,8	7,8	1,8	
2018					100	15,4	5,5	6,4	4,1	28,7	16,8	7,3	11,1	1,2	
2022					100	12,2	4,5	4,7	2,9	34,8	20,8	5,2	11,0	3,9	
Skarpnäck															
1998	30 132	2 549	22 548	74,8	22 104	4 514	371	1 299	1 333	7 113	4 098	1 837		1 539	
2002	31 069	2 481	23 500	75,6	23 249	3 268	248	2 752	1 004	9 359	4 094	1 774		750	
2006	31 567	2 534	24 095	76,3	23 653	5 483	666	1 835	822	7 236	3 109	3 287		1 215	
2010	34 118	2 777	26 557	77,8	26 307	5 555	819	1 931	672	7 171	3 329	5 503	743	584	
2014	36 135	3 049	29 398	81,4	29 200	4 216	1 048	1 436	566	7 181	4 529	6 039	1 369	517	
2018	37 269	3 131	30 817	82,7	30 563	3 497	1 783	1 732	890	7 645	6 559	4 049	2 134	359	
2022	37 716	3 130	30 728	81,5	30 440	2 650	1 446	1 305	623	10 004	8 058	2 926	2 058	1 370	
1998					100	20,4	1,7	5,9	6,0	32,2	18,5	8,3		7,0	
2002					100	14,1	1,1	11,8	4,3	40,3	17,6	7,6		3,2	
2006					100	23,2	2,8	7,8	3,5	30,6	13,1	13,9		5,1	
2010					100	21,1	3,1	7,3	2,6	27,3	12,7	20,9	2,8	2,2	
2014					100	14,4	3,6	4,9	1,9	24,6	15,5	20,7	4,7	1,8	
2018					100	11,4	5,8	5,7	2,9	25,0	21,5	13,2	7,0	1,2	
2022					100	8,7	4,8	4,3	2,0	32,9	26,5	9,6	6,8	4,5	
Vantör															
1998	32 044	3 315	23 331	72,8	22 822	5 795	309	1 312	1 593	7 592	3 307	1 054		1 860	
2002	32 490	3 145	23 448	72,2	23 095	4 178	262	2 877	1 229	9 788	2 843	1 056		862	
2006	32 714	3 254	22 941	70,1	22 501	6 627	529	1 690	1 014	7 771	2 064	1 647		1 159	
2010	35 176	3 955	24 841	70,6	24 544	6 605	613	1 820	775	8 034	2 251	2 965	1 055	426	
2014	38 039	4 942	26 838	70,6	26 544	5 435	895	1 352	668	8 227	3 061	3 325	1 935	450	
2018	39 390	5 153	29 104	73,9	28 768	4 494	1 682	1 721	1 021	8 358	5 053	1 872	3 042	323	
2022	41 080	5 772	28 379	69,1	28 063	3 583	1 327	1 216	797	9 323	6 214	1 264	3 023	1 316	
1998					100	25,4	1,4	5,7	7,0	33,3	14,5	4,6		8,2	
2002					100	18,1	1,1	12,5	5,3	42,4	12,3	4,6		3,7	
2006					100	29,5	2,4	7,5	4,5	34,5	9,2	7,3		5,2	
2010					100	26,9	2,5	7,4	3,2	32,7	9,2	12,1	4,3	1,7	
2014					100	20,5	3,4	5,1	2,5	31,0	11,5	12,5	7,3	1,7	
2018					100	15,6	5,8	6,0	3,5	29,1	17,6	6,5	10,6	1,1	
2022					100	12,8	4,7	4,3	2,8	33,2	22,1	4,5	10,8	4,7	

År	Röst-berättigade	Därav utländska medborgare	Röstande Antal	% av röstberättigade	Giltiga valsedlar Summa	Därav								
						m	c	l	kd	s	v	mp	sd	övriga
Valkrets V, samtliga röster														
1998	88 265	8 127	65 715	74,5	64 373	16 598	1 482	4 177	3 829	20 940	9 408	3 822		4 117
2002	91 237	8 192	68 479	75,1	67 613	12 827	887	9 804	2 933	26 360	8 978	3 531		2 293
2006	94 022	7 850	72 249	76,8	71 024	21 453	2 078	6 283	2 657	21 148	7 087	6 952		3 276
2010	105 698	9 407	84 110	79,6	83 288	23 240	2 904	7 334	2 349	22 924	7 651	12 699	2 697	1 490
2014	116 217	10 956	93 740	80,7	92 978	19 565	3 818	6 089	2 359	24 781	10 288	14 365	5 127	1 283
2018	123 527	12 233	101 366	82,1	100 402	16 843	7 183	7 444	3 711	26 704	16 334	8 731	8 136	1 029
2022	129 536	13 364	101 698	78,5	100 686	14 126	5 894	5 853	2 912	33 637	19 644	6 270	8 116	4 234
1998					100	25,8	2,3	6,5	5,9	32,5	14,6	5,9		6,4
2002					100	19,0	1,3	14,5	4,3	39,0	13,3	5,2		3,4
2006					100	30,2	2,9	8,8	3,7	29,8	10,0	9,8		4,6
2010					100	27,9	3,5	8,8	2,8	27,5	9,2	15,2	3,2	1,8
2014					100	21,0	4,1	6,5	2,5	26,7	11,1	15,4	5,5	1,4
2018					100	16,8	7,2	7,4	3,7	26,6	16,3	8,7	8,1	1,0
2022					100	14,0	5,9	5,8	2,9	33,4	19,5	6,2	8,1	4,2
Valkrets V, uppsamlingsdistrikt														
1998			824	0,9	800	199	23	54	38	200	128	95		63
2002			737	0,8	719	115	18	104	32	253	111	66		20
2006			1 391	1,5	1362	327	36	117	49	421	157	181		74
2010			3 788	3,6	3730	873	96	238	89	1187	369	661	131	86
2014			2 823	2,4	2 777	485	92	148	60	882	352	441	127	47
2018			3 277	2,7	3 218	563	211	229	139	893	525	234	278	27
2022			3 287	2,5	3 222	504	207	156	98	993	691	213	229	131
1998					100	24,9	2,9	6,8	4,8	25,0	16,0	11,9		7,9
2002					100	16,0	2,5	14,5	4,5	35,2	15,4	9,2		2,8
2006					100	24,0	2,6	8,6	3,6	30,9	11,5	13,3		5,4
2010					100	23,4	2,6	6,4	2,4	31,8	9,9	17,7	3,5	2,3
2014					100	17,5	3,3	5,3	2,2	31,8	12,7	15,9	4,6	1,7
2018					100	17,5	6,6	7,1	4,3	27,8	16,3	7,3	8,6	0,8
2022					100	15,6	6,4	4,8	3,0	30,8	21,4	6,6	7,1	4,1
Valkrets V, vallokalsröster														
1998	88 265	8 127	64 891	73,5	63 573	16 399	1 459	4 123	3 791	20 740	9 280	3 727		4 054
2002	91 237	8 192	67 742	74,2	66 894	12 712	869	9 700	2 901	26 107	8 867	3 465		2 273
2006	94 022	7 850	70 858	75,4	69 662	21 126	2 042	6 166	2 608	20 727	6 930	6 771		3 202
2010	105 698	9 407	80 322	76,0	79 558	22 367	2 808	7 096	2 260	21 737	7 282	12 038	2 566	1 404
2014	116 217	10 956	90 917	78,2	90 201	19 080	3 726	5 941	2 299	23 899	9 936	13 924	5 000	1 236
2018	123 527	12 233	98 089	79,4	97 184	16 280	6 972	7 215	3 572	25 811	15 809	8 497	7 858	1 002
2022	129 536	13 364	98 411	76,0	97 464	13 622	5 687	5 697	2 814	32 644	18 953	6 057	7 887	4 103
1998					100	25,8	2,3	6,5	6,0	32,6	14,6	5,9		6,4
2002					100	19,0	1,3	14,5	4,3	39,0	13,3	5,2		3,4
2006					100	30,3	2,9	8,9	3,7	29,8	9,9	9,7		4,6
2010					100	28,1	3,5	8,9	2,8	27,3	9,2	15,1	3,2	1,8
2014					100	21,2	4,1	6,6	2,5	26,5	11,0	15,4	5,5	1,4
2018					100	16,8	7,2	7,4	3,7	26,6	16,3	8,7	8,1	1,0
2022					100	14,0	5,8	5,8	2,9	33,5	19,4	6,2	8,1	4,2

År	Röst-berättigade	Därav utländska medborgare	Röstande Antal	% av röstberättigade	Giltiga valsedlar Summa	Därav									
						m	c	l	kd	s	v	mp	sd	övriga	
Brännkyrka															
1998	28 644	2 083	21 758	76,0	21 315	5 888	507	1 371	1 461	7 204	2 650	1 089		1 145	
2002	29 401	2 131	22 467	76,4	22 172	4 603	315	3 435	1 061	8 758	2 335	975		690	
2006	29 975	2 035	23 432	78,2	23 028	7 674	722	2 280	949	6 776	1 909	1 719		999	
2010	33 776	2 368	26 549	78,6	26 279	8 420	1 076	2 796	816	6 783	1 900	3 230	928	330	
2014	32 817	2 551	26 522	80,8	26 269	7 038	1 323	1 936	757	6 742	2 179	3 353	1 657	339	
2018	40 467	3 273	32 994	81,5	32 636	6 377	2 513	2 768	1 361	8 435	4 361	2 457	2 990	366	
2022	42 096	3 647	33 229	78,9	32 909	5 518	1 970	2 004	1 097	11 017	5 194	1 790	3 154	1 165	
1998					100	27,6	2,4	6,4	6,9	33,8	12,4	5,1		5,4	
2002					100	20,8	1,4	15,5	4,8	39,5	10,5	4,4		3,1	
2006					100	33,3	3,1	9,9	4,1	29,4	8,3	7,5		4,3	
2010					100	32,0	4,1	10,6	3,1	25,8	7,2	12,3	3,5	1,3	
2014					100	26,8	5,0	7,4	2,9	25,7	8,3	12,8	6,3	1,3	
2018					100	19,5	7,7	8,5	4,2	25,8	13,4	7,5	9,2	1,1	
2022					100	16,8	6,0	6,1	3,3	33,5	15,8	5,4	9,6	3,5	
Hägersten															
1998	37 849	2 589	28 365	74,9	27 743	7 540	751	1 900	1 424	7 678	4 434	1 975		2 041	
2002	38 904	2 653	30 021	77,2	29 605	6 095	410	4 473	1 129	10 272	4 344	1 826		1 056	
2006	41 303	2 844	32 565	78,8	31 999	10 198	1 078	2 880	1 094	7 901	3 274	4 019		1 555	
2010	47 717	3 334	38 223	80,1	37 862	10 944	1 529	3 417	999	7 909	3 838	7 334	1 029	863	
2014	57 381	4 029	48 145	83,9	47 777	9 773	2 200	3 315	1 186	9 942	5 773	8 895	2 374	689	
2018	55 887	4 260	47 810	85,5	47 423	7 795	3 955	3 716	1 641	10 518	8 033	5 270	3 365	516	
2022	59 838	4 510	49 374	82,5	48 930	6 483	3 195	3 212	1 319	15 933	9 805	3 777	3 393	1 813	
1998					100	27,2	2,7	6,8	5,1	27,7	16,0	7,1		7,4	
2002					100	20,6	1,4	15,1	3,8	34,7	14,7	6,2		3,6	
2006					100	31,9	3,4	9,0	3,4	24,7	10,2	12,6		4,9	
2010					100	28,9	4,0	9,0	2,6	20,9	10,1	19,4	2,7	2,3	
2014					100	20,5	4,6	6,9	2,5	20,8	12,1	18,6	5,0	1,4	
2018					100	16,4	8,3	7,8	3,5	22,2	16,9	11,1	7,1	1,1	
2022					100	13,2	6,5	6,6	2,7	32,6	20,0	7,7	6,9	3,7	
Skärholmen															
1998	21 772	3 455	14 768	67,8	14 515	2 971	201	852	906	5 858	2 196	663		868	
2002	22 932	3 408	15 254	66,5	15 117	2 014	144	1 792	711	7 077	2 188	664		527	
2006	22 744	2 971	14 861	65,3	14 635	3 254	242	1 006	565	6 050	1 747	1 033		738	
2010	24 205	3 705	15 550	64,2	15 417	3 003	203	883	445	7 045	1 544	1 474	609	211	
2014	26 019	4 376	16 250	62,5	16 155	2 269	203	690	356	7 215	1 984	1 676	969	208	
2018	27 173	4 700	17 285	63,6	17 125	2 108	504	731	570	6 858	3 415	770	1 503	120	
2022	27 602	5 207	15 808	57,3	15 625	1 621	522	481	398	5 694	3 954	490	1 340	1 125	
1998					100	20,5	1,4	5,9	6,2	40,4	15,1	4,6		6,0	
2002					100	13,3	1,0	11,9	4,7	46,8	14,5	4,4		3,5	
2006					100	22,2	1,7	6,9	3,9	41,3	11,9	7,1		5,0	
2010					100	19,5	1,3	5,7	2,9	45,7	10,0	9,6	4,0	1,4	
2014					100	14,0	1,3	4,3	2,2	44,7	12,3	10,4	6,0	1,3	
2018					100	12,3	2,9	4,3	3,3	40,0	19,9	4,5	8,8	0,7	
2022					100	10,4	3,3	3,1	2,5	36,4	25,3	3,1	8,6	7,2	

År	Röst-berättigade	Därav utländska medborgare	Röstande Antal	% av röstberättigade	Giltiga valsedlar Summa	Därav								
						m	c	l	kd	s	v	mp	sd	övriga
Valkrets VI, samtliga röster														
1998	95 974	16 294	68 687	71,6	67 432	18 476	1 677	4 329	4 524	24 423	7 574	3 317		2 268
2002	100 044	14 875	71 000	71,0	70 293	13 600	1 088	9 831	3 860	29 201	7 443	3 084		1 707
2006	101 042	13 188	71 292	70,6	70 316	20 992	1 718	6 441	3 450	24 722	5 790	4 597		2 068
2010	105 244	14 362	76 858	73,0	76 153	20 967	1 809	6 642	2 928	27 246	5 563	7 565	2 569	864
2014	114 442	17 635	81 464	71,2	80 848	17 428	2 199	5 264	2 779	28 893	6 992	9 358	5 012	1 099
2018	118 800	18 545	85 447	71,9	84 739	15 468	4 079	6 147	3 914	28 349	11 828	4 907	7 752	931
2022	123 594	20 507	80 635	65,2	79 729	12 007	4 044	4 074	3 091	26 252	13 643	3 045	7 479	6 094
1998					100	27,4	2,5	6,4	6,7	36,2	11,2	4,9		3,4
2002					100	19,3	1,5	14,0	5,5	41,5	10,6	4,4		2,4
2006					100	29,9	2,4	9,2	4,9	35,2	8,2	6,5		2,9
2010					100	27,5	2,4	8,7	3,8	35,8	7,3	9,9	3,4	1,1
2014					100	21,6	2,7	6,5	3,4	35,7	8,6	11,6	6,2	1,4
2018					100	18,3	4,8	7,3	4,6	33,5	14,0	5,8	9,1	1,1
2022					100	15,1	5,1	5,1	3,9	32,9	17,1	3,8	9,4	7,6
Valkrets VI, uppsamlingsdistrikt														
1998			608	0,6	589	143	20	45	29	176	90	49		37
2002			705	0,7	693	110	10	82	31	285	97	60		18
2006			1 009	1,0	988	241	28	61	52	387	83	102		34
2010			4 206	4,0	4 155	730	96	209	114	1 996	383	476	99	52
2014			2 618	2,3	2 583	471	67	132	79	1 002	240	325	130	48
2018			4 412	3,7	4 358	604	187	148	121	1 828	809	253	286	54
2022			3 743	3,0	3 677	403	182	136	122	1 279	831	151	267	306
1998					100	24,3	3,4	7,6	4,9	29,9	15,3	8,3		6,3
2002					100	15,9	1,4	11,8	4,5	41,1	14,0	8,7		2,6
2006					100	24,4	2,8	6,2	5,3	39,2	8,4	10,3		3,4
2010					100	17,6	2,3	5,0	2,7	48,0	9,2	11,5	2,4	1,3
2014					100	18,2	2,6	5,1	3,1	38,8	9,3	12,6	5,0	1,9
2018					100	13,9	4,3	3,4	2,8	41,9	18,6	5,8	6,6	1,2
2022					100	11,0	4,9	3,7	3,3	34,8	22,6	4,1	7,3	8,3
Valkrets VI, vallokalsröster														
1998	95 974	16 294	68 079	70,9	66 843	18 333	1 657	4 284	4 495	24 247	7 484	3 268		2 231
2002	100 044	14 875	70 295	70,3	69 600	13 490	1 078	9 749	3 829	28 916	7 346	3 024		1 689
2006	101 042	13 188	70 283	69,6	69 328	20 751	1 690	6 380	3 398	24 335	5 707	4 495		2 034
2010	105 244	14 362	72 652	69,0	71 998	20 237	1 713	6 433	2 814	25 250	5 180	7 089	2 470	812
2014	114 442	17 635	78 846	68,9	78 265	16 957	2 132	5 132	2 700	27 891	6 752	9 033	4 882	1 051
2018	118 800	18 545	81 035	68,2	80 381	14 864	3 892	5 999	3 793	26 521	11 019	4 654	7 466	877
2022	123 594	20 507	76 892	62,2	76 052	11 604	3 862	3 938	2 969	24 973	12 812	2 894	7 212	5 788
1998					100	27,4	2,5	6,4	6,7	36,3	11,2	4,9		3,3
2002					100	19,4	1,5	14,0	5,5	41,5	10,6	4,3		2,4
2006					100	29,9	2,4	9,2	4,9	35,1	8,2	6,5		2,9
2010					100	28,1	2,4	8,9	3,9	35,1	7,2	9,8	3,4	1,1
2014					100	21,7	2,7	6,6	3,4	35,6	8,6	11,5	6,2	1,3
2018					100	18,5	4,8	7,5	4,7	33,0	13,7	5,8	9,3	1,1
2022					100	15,3	5,1	5,2	3,9	32,8	16,8	3,8	9,5	7,6

År	Röst-berättigade	Därav utländska medborgare	Röstande Antal	% av röstberättigade	Giltiga valsedlar Summa	Därav									
						m	c	l	kd	s	v	mp	sd	övriga	
Hässelby															
1998	23 655	1 840	18 484	78,1	18 157	6 158	626	1 206	1 394	5 544	1 618	875		736	
2002	24 180	1 907	18 534	76,7	18 341	4 458	393	3 097	1 090	6 594	1 421	716		572	
2006	24 573	2 117	18 660	75,9	18 384	6 847	516	1 800	1 021	5 370	1 006	1 016		808	
2010	25 855	2 572	19 423	75,1	19 236	6 596	554	1 941	922	5 457	1 106	1 636		152	
2014	27 270	3 072	20 238	74,2	20 082	5 421	709	1 547	855	5 877	1 413	1 918	1 651	256	
2018	28 551	3 578	21 290	74,6	21 118	4 527	1 226	1 718	1 228	5 982	2 297	1 009	2 580	212	
2022	29 284	3 969	20 091	68,6	19 834	3 706	1 071	1 206	961	6 397	2 478	684	2 508	823	
1998					100	33,9	3,4	6,6	7,7	30,5	8,9	4,8		4,1	
2002					100	24,3	2,1	16,9	5,9	36,0	7,7	3,9		3,1	
2006					100	37,2	2,8	9,8	5,6	29,2	5,5	5,5		4,4	
2010					100	34,3	2,9	10,1	4,8	28,4	5,7	8,5	4,5	0,8	
2014					100	27,0	3,5	7,7	4,3	29,3	7,0	9,6	8,2	1,3	
2018					100	21,4	5,8	8,1	5,8	28,3	10,9	4,8	12,2	1,0	
2022					100	18,7	5,4	6,1	4,8	32,3	12,5	3,4	12,6	4,1	
Kista (2016-01-01 delades församlingen Spånga-Kista upp i två distrikt, Kista och Spånga)															
2018	24 868	4 984	14 288	57,5	14 163	1 988	456	565	413	5 695	2 816	765	1 111	138	
2022	25 979	5 777	13 455	51,8	13 307	1 397	462	318	335	4 952	3 253	402	924	1 264	
2018					100	14,0	3,2	4,0	2,9	40,2	19,9	5,4	7,8	1,0	
2022					100	10,5	3,5	2,4	2,5	37,2	24,4	3,0	6,9	9,5	
Spånga (2016-01-01 delades församlingen Spånga-Kista upp i två distrikt, Kista och Spånga)															
2018	38 031	6 767	24 977	65,7	24 817	4 268	1 037	1 906	1 047	9 154	3 556	1 662	1 596	277	
2022	40 183	7 242	23 690	59,0	23 492	3 338	1 237	1 268	847	7 075	4 398	927	1 626	2 776	
2018					100	17,2	4,2	7,7	4,2	36,9	14,3	6,7	6,4	1,1	
2022					100	14,2	5,3	5,4	3,6	30,1	18,7	3,9	6,9	11,8	
fd. Spånga-Kista församling															
1998	52 218	13 097	33 575	64,3	33 002	7 216	588	1 801	1 853	13 808	4 387	1 664		1 685	
2002	55 451	11 592	35 678	64,3	35 347	5 488	509	3 890	1 768	16 314	4 615	1 682		1 081	
2006	55 824	9 515	35 739	64,0	35 315	8 597	721	2 876	1 548	14 299	3 754	2 476		1 044	
2010	56 746	9 812	36 150	63,7	35 839	8 121	652	2 643	1 136	15 164	3 079	3 646	887	511	
2014	61 846	11 916	39 462	63,8	39 204	6 886	735	2 130	1 095	16 559	3 916	4 758	1 794	529	
1998					100	21,9	1,8	5,5	5,6	41,8	13,3	5,0		5,1	
2002					100	15,5	1,4	11,0	5,0	46,2	13,1	4,8		3,1	
2006					100	24,3	2,0	8,1	4,4	40,5	10,6	7,0		3,0	
2010					100	22,7	1,8	7,4	3,2	42,3	8,6	10,2	2,5	1,4	
2014					100	17,6	1,9	5,4	2,8	42,2	10,0	12,1	4,6	1,3	
Vällingby															
1998	20 101	1 357	16 020	79,7	15 684	4 959	443	1 277	1 248	4 895	1 479	729		654	
2002	20 413	1 376	16 083	78,8	15 912	3 544	176	2 762	971	6 008	1 310	626		515	
2006	20 645	1 556	15 884	76,9	15 629	5 307	453	1 704	829	4 666	947	1 003		720	
2010	22 643	1 978	17 079	75,4	16 923	5 520	507	1 849	756	4 629	995	1 807	711	149	
2014	25 326	2 647	19 146	75,6	18 979	4 650	688	1 455	750	5 455	1 423	2 357	1 437	266	
2018	27 350	3 216	20 480	74,9	20 283	4 081	1 173	1 810	1 105	5 690	2 350	1 218	2 179	250	
2022	28 148	3 519	19 656	69,8	19 419	3 163	1 092	1 146	826	6 549	2 683	881	2 154	925	
1998					100	31,6	2,8	8,1	8,0	31,2	9,4	4,6		4,2	
2002					100	22,3	1,1	17,4	6,1	37,8	8,2	3,9		3,2	
2006					100	34,0	2,9	10,9	5,3	29,9	6,1	6,4		4,6	
2010					100	32,6	3,0	10,9	4,5	27,4	5,9	10,7	4,2	0,9	
2014					100	24,5	3,6	7,7	4,0	28,7	7,5	12,4	7,6	1,4	
2018					100	20,1	5,8	8,9	5,4	28,1	11,6	6,0	10,7	1,2	
2022					101	16,3	5,6	5,9	4,3	33,7	13,8	4,5	11,1	4,8	

Källa: Valmyndigheten/Sweco.

Anm . Nyd ingår i övriga vid val 1998. I 2002 och 2006 års val ställde Nyd inte upp. Fi ingår i övriga vid 2010 års val

Tabell 9. Mandatfördelningen i Stockholm 1976-2022. Hela staden och valkretsar

Val, valkrets	År	Summa	Därav m	c	l	kd	s	v	mp	sd	fi	sp	nyd
RIKSDAGSVALEN													
Hela staden													
	1976	32	8	4	4	0	12	4
	1979	31	9	3	4	0	11	4	0
	1982	31	11	2	2	0	12	4	0
	1985	29	9	1	5	0	11	3	0
	1988	30	8	1	5	0	10	4	2	0	.	.	.
	1991	26	9	1	3	1	8	2	0	0	.	.	2
	1994	26	8	1	3	1	9	2	2	0	.	.	0
	1998	29	10	0	2	3	7	4	3	0	.	.	0
	2002	29	7	0	6	2	9	3	2	0	.	.	.
	2006	28	11	2	3	1	6	2	3	0	.	.	.
	2010	29	10	2	3	2	6	2	3	1	.	.	.
	2014	32	9	2	3	2	7	3	4	2	0	.	.
	2018	32	7	3	3	1	8	4	3	3	0	.	.
	2022	34	6	3	3	1	9	4	4	4	0	.	.
KOMMUNFULLMÄKTIGVALEN													
Hela staden													
	1976	101	27	12	13	0	40	9
	1979	101	31	6	12	0	39	10	0	.	.	3	.
	1982	101	34	6	6	0	41	11	0	.	.	3	.
	1985	101	33	0	14	0	40	10	0	.	.	4	.
	1988	101	28	5	13	0	36	11	0	0	.	8	.
	1991	101	32	1	12	3	33	9	2	0	.	3	6
	1994	101	29	5	9	0	37	11	8	0	.	2	0
	1998	101	35	0	9	6	29	13	6	0	.	3	0
	2002	101	27	0	17	5	35	11	6	0	.	0	.
	2006	101	41	1	10	3	27	9	10	0	.	0	.
	2010	101	38	3	10	1	25	8	16	0	.	0	.
	2014	101	28	3	9	2	24	10	16	6	3	.	.
	2018	101	22	8	10	5	23	13	9	8	3	.	.
	2022	101	20	7	8	4	31	16	6	9	0	.	.
Valkrets I													
	1976	17	4	2	2	0	7	2
	1979	18	4	1	2	0	7	3	0	.	.	1	.
	1982	18	5	1	1	0	7	3	0	.	.	1	.
	1985	18	5	0	2	0	7	3	0	.	.	1	.
	1988	18	4	1	2	0	6	3	0	0	.	2	.
	1991	18	5	0	2	0	6	2	1	0	.	1	1
	1994	19	4	1	2	0	6	3	2	0	.	1	0
	1998	19	5	0	2	1	5	4	1	0	.	1	0
	2002	19	5	0	3	0	7	3	1	0	.	0	.
	2006	21	8	1	2	0	5	2	3	0	.	0	.
	2010	20	7	1	2	0	4	2	4	0	.	.	.
	2014	19	4	1	2	0	4	2	4	1	1	.	.
	2018	20	3	2	2	1	4	3	2	2	1	.	.
	2022	21	3	1	1	1	7	4	2	2	0	.	.
Valkrets II													
	1976	15	5	2	2	0	5	1
	1979	15	5	1	2	0	5	1	0	.	.	1	.
	1982	15	6	1	1	0	5	1	0	.	.	1	.
	1985	15	6	0	2	0	5	1	0	.	.	1	.
	1988	15	6	0	2	0	5	1	0	0	.	1	.
	1991	15	6	0	2	0	4	1	0	0	.	1	1
	1994	15	6	1	2	0	4	1	1	0	.	0	0
	1998	16	7	0	2	1	3	1	1	0	.	1	0
	2002	15	5	0	3	1	4	1	1	0	.	0	.
	2006	16	8	0	2	1	3	1	1	0	.	0	.
	2010	15	7	1	2	0	2	1	2	0	.	.	.
	2014	16	6	1	2	1	2	1	2	1	0	.	.
	2018	16	5	2	2	1	3	1	1	1	0	.	.
	2022	16	4	2	2	1	4	1	1	1	0	.	.

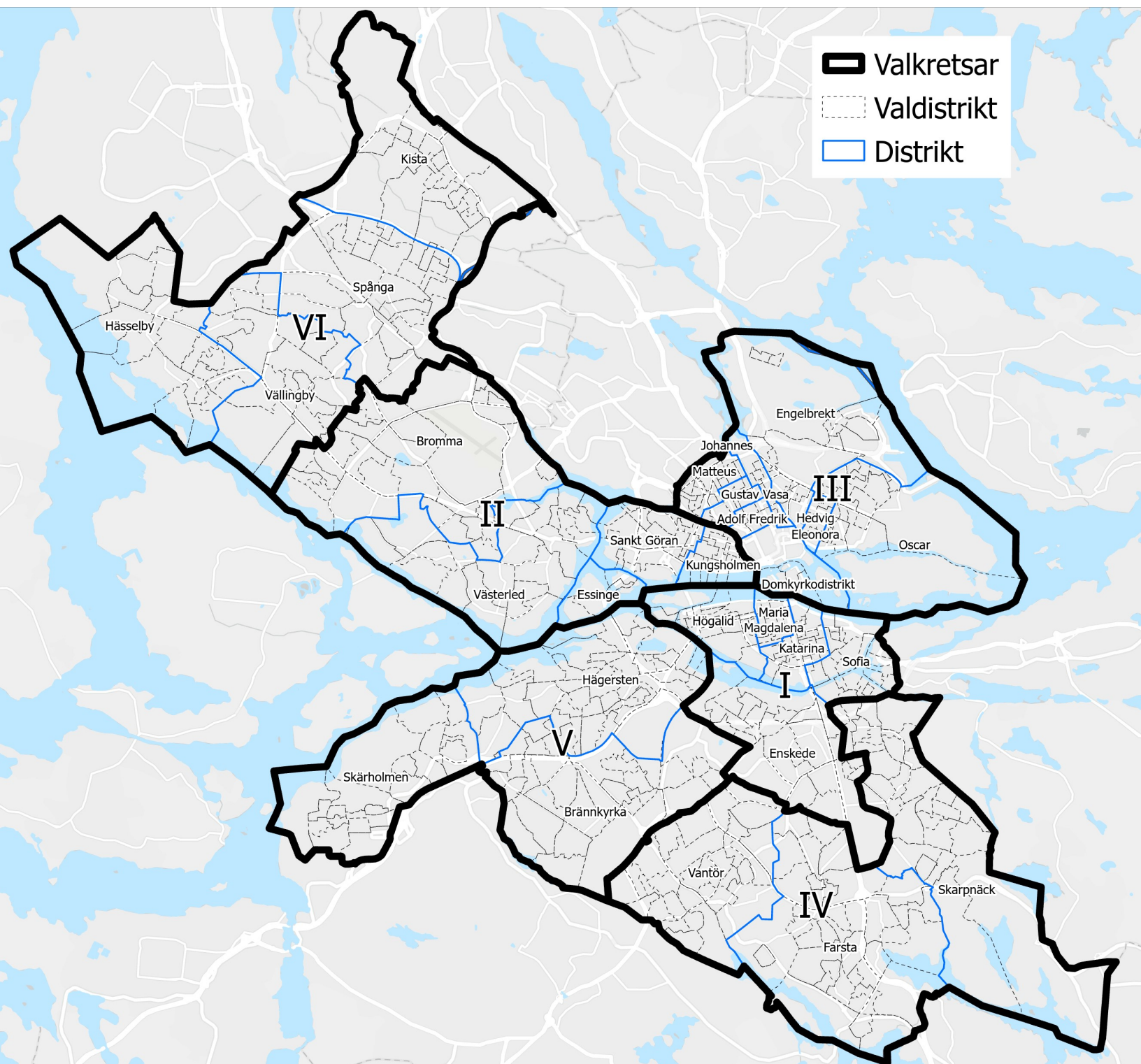
Val, valkrets	År	Summa	Därav m	c	l	kd	s	v	mp	sd	fi	sp	nyd
Valkrets III													
	1976	17	8	2	2	0	4	1
	1979	18	9	1	2	0	4	1	0	.	.	1	.
	1982	17	9	1	1	0	4	1	0	.	.	1	.
	1985	18	9	0	3	0	3	1	0	.	.	2	.
	1988	18	8	1	3	0	3	1	0	0	.	2	.
	1991	18	8	0	2	1	3	1	1	0	.	1	1
	1994	18	8	1	2	0	3	1	2	0	.	1	0
	1998	18	10	0	2	1	2	1	1	0	.	1	0
	2002	18	8	0	4	1	3	1	1	0	.	0	.
	2006	17	10	0	2	1	2	1	1	0	.	0	.
	2010	17	9	1	2	1	2	0	2	0	.	.	.
	2014	17	7	1	2	1	2	1	2	1	0	.	.
	2018	16	6	1	3	1	2	1	1	1	0	.	.
	2022	18	6	1	2	1	4	1	1	2	0	.	.
Valkrets IV													
	1976	19	3	2	3	0	9	2	0
	1979	18	4	1	2	0	9	2	0	.	.	0	.
	1982	18	5	1	1	0	9	2	0	.	.	0	.
	1985	17	4	0	2	0	9	2	0	.	.	0	.
	1988	17	3	1	2	0	8	2	0	0	.	1	.
	1991	17	4	0	2	1	7	2	0	0	.	0	1
	1994	17	4	0	1	0	9	2	1	0	.	0	0
	1998	17	4	0	1	1	7	3	1	0	.	0	0
	2002	17	3	0	2	1	8	2	1	0	.	0	.
	2006	16	5	0	1	0	6	2	2	0	.	0	.
	2010	17	5	0	1	0	6	2	3	0	.	.	.
	2014	17	3	0	1	0	6	2	3	1	1	.	.
	2018	17	2	1	1	0	5	3	2	2	1	.	.
	2022	16	2	1	1	0	5	4	1	2	0	.	.
Valkrets V													
	1976	17	3	2	2	0	8	2	0
	1979	16	4	1	2	0	7	2	0	.	.	0	.
	1982	16	4	1	1	0	8	2	0	.	.	0	.
	1985	16	4	0	2	0	8	2	0	.	.	0	.
	1988	16	3	1	2	0	7	2	0	0	.	1	.
	1991	16	4	0	2	0	7	2	0	0	.	0	1
	1994	15	3	1	1	0	7	2	1	0	.	0	0
	1998	15	4	0	1	1	6	2	1	0	.	0	0
	2002	15	3	0	2	1	6	2	1	0	.	0	.
	2006	15	5	0	1	0	5	2	2	0	.	0	.
	2010	16	5	0	1	0	5	2	3	0	.	.	.
	2014	16	4	0	1	0	4	2	3	1	1	.	.
	2018	17	3	1	1	1	4	3	2	1	1	.	.
	2022	16	3	1	1		6	3	1	1	0	.	.
Valkrets VI													
	1976	16	4	2	2	0	7	1
	1979	16	5	1	2	0	7	1	0	.	.	0	.
	1982	17	5	1	1	0	8	2	0	.	.	0	.
	1985	17	5	0	3	0	8	1	0	.	.	0	.
	1988	17	4	1	2	0	7	2	0	0	.	1	.
	1991	17	5	1	2	1	6	1	0	0	.	0	1
	1994	17	4	1	1	0	8	2	1	0	.	0	0
	1998	16	5	0	1	1	6	2	1	0	.	0	0
	2002	17	3	0	3	1	7	2	1	0	.	0	.
	2006	16	5	0	2	1	6	1	1	0	.	0	.
	2010	16	5	0	2	0	6	1	2	0	.	.	.
	2014	16	4	0	1	0	6	2	2	1	0	.	.
	2018	15	3	1	1	1	5	2	1	1	0	.	.
	2022	14	2	1	1	1	5	3	0	1	0	.	.

Val, valkrets	År	Summa	Därav m	c	l	kd	s	v	mp	sd	fi	sp	nyd
REGIONVALET													
Hela länet													
1976	149	35	22	20	0	61	11
1979	149	42	16	18	0	59	14	0
1982	149	49	14	9	0	64	13	0
1985	149	46	7	24	0	60	12	0
1988	149	39	8	23	0	60	11	8	0
1991	149	52	6	21	7	49	9	5	0	.	.	.	0
1994	149	46	8	15	0	60	12	8	0	.	.	.	0
1998	149	52	0	13	14	46	17	7	0	.	.	.	0
2002	149	37	0	26	11	54	14	7	0
2006	149	55	6	16	9	43	10	10	0
2010	149	57	6	15	7	39	10	15	0
2014	149	43	7	13	9	41	12	15	9	0	.	.	.
2018	149	34	12	12	12	40	16	8	15	0	.	.	.
2022	149	31	9	9	10	50	18	6	16	0	.	.	.
Valkretsarna i länet utom Stockholm													
1976	80	17	15	11	0	33	4
1979	79	21	10	10	0	32	6	0
1982	81	27	8	4	0	36	6	0
1985	85	25	7	13	0	35	5	0
1988	87	22	8	14	0	35	4	4	0
1991	87	30	6	12	6	27	3	3	0	.	.	.	0
1994	86	27	6	8	0	35	5	5	0	.	.	.	0
1998	85	31	0	7	8	28	7	4	0	.	.	.	0
2002	84	21	0	15	6	32	6	4	0
2006	86	32	4	9	6	26	5	4	0
2010	85	33	3	8	6	24	5	6	0
2014	83	25	4	7	6	24	5	6	6	0	.	.	.
2018	85	21	8	7	7	23	6	4	9	0	.	.	.
2022	84	21	5	5	7	28	6	2	10	0	.	.	.
Hela staden													
1976	69	18	7	9	0	28	7
1979	70	21	6	8	0	27	8	0
1982	68	22	6	5	0	28	7	0
1985	64	21	0	11	0	25	7	0
1988	62	17	0	9	0	25	7	4	0
1991	62	22	0	9	1	22	6	2	0	.	.	.	0
1994	63	19	2	7	0	25	7	3	0	.	.	.	0
1998	64	21	0	6	6	18	10	3	0	.	.	.	0
2002	65	16	0	11	5	22	8	3	0
2006	63	23	2	7	3	17	5	6	0
2010	64	24	3	7	1	15	5	9	0
2014	66	18	3	6	3	17	7	9	3	0	.	.	.
2018	64	13	4	5	5	17	10	4	6	0	.	.	.
2022	65	10	4	4	3	22	12	4	6	0	.	.	.
Valkrets I													
1976	12	3	1	1	0	5	2
1979	12	3	1	1	0	5	2	0
1982	12	3	1	1	0	5	2	0
1985	12	3	0	2	0	5	2	0
1988	11	3	0	1	0	4	2	1	0
1991	11	3	0	1	0	4	2	1	0	.	.	.	0
1994	11	3	0	1	0	4	2	1	0	.	.	.	0
1998	12	3	0	1	1	3	3	1	0	.	.	.	0
2002	12	2	0	2	1	4	2	1	0
2006	14	4	1	1	1	3	2	2	0
2010	12	4	1	1	0	3	1	2	0
2014	14	3	1	1	1	3	2	2	1	0	.	.	.
2018	13	2	1	1	1	3	3	1	1
2022	13	1	1	1	1	4	3	1	1	0	.	.	.

Val, valkrets	År	Summa	Därav m	c	l	kd	s	v	mp	sd	fi	sp	nyd
Valkrets II													
	1976	12	4	1	2	0	4	1
	1979	10	4	1	1	0	3	1	0
	1982	11	4	1	1	0	4	1	0
	1985	10	4	0	2	0	3	1	0
	1988	10	3	0	2	0	3	1	1	0	.	.	.
	1991	9	4	0	2	0	3	0	0	0	.	.	0
	1994	11	4	1	1	0	3	1	1	0	.	.	0
	1998	10	5	0	1	1	2	1	0	0	.	.	0
	2002	10	3	0	2	1	3	1	0	0	.	.	.
	2006	10	5	0	1	1	2	0	1	0	.	.	.
	2010	11	5	1	1	0	2	1	1	0	.	.	.
	2014	11	4	1	1	1	2	1	1	0	0	.	.
	2018	11	3	1	1	1	2	1	1	1	0	.	.
	2022	11	2	1	1	1	3	1	1	1	0	.	.
Valkrets III													
	1976	12	5	1	2	0	3	1
	1979	13	6	1	2	0	3	1	0
	1982	12	6	1	1	0	3	1	0
	1985	11	6	0	2	0	2	1	0
	1988	11	5	0	2	0	2	1	1	0	.	.	.
	1991	13	6	0	2	1	2	1	1	0	.	.	0
	1994	13	6	1	2	0	2	1	1	0	.	.	0
	1998	12	6	0	1	1	2	1	1	0	.	.	0
	2002	13	5	0	3	1	2	1	1	0	.	.	.
	2006	12	6	1	2	1	1	0	1	0	.	.	.
	2010	12	6	1	2	1	1	0	1	0	.	.	.
	2014	11	5	1	1	1	2	0	1	0	0	.	.
	2018	10	3	1	1	1	2	1	0	1	0	.	.
	2022	11	3	1	1	1	3	1	0	1	0	.	.
Valkrets IV													
	1976	13	2	2	2	0	6	1
	1979	14	3	1	2	0	6	2	0
	1982	12	3	1	1	0	6	1	0
	1985	11	3	0	2	0	5	1	0
	1988	11	2	0	1	0	6	1	1	0	.	.	.
	1991	10	3	0	1	0	5	1	0	0	.	.	0
	1994	10	2	0	1	0	6	1	0	0	.	.	0
	1998	11	2	0	1	1	4	2	1	0	.	.	0
	2002	12	2	0	1	1	5	2	1	0	.	.	.
	2006	9	2	0	1	0	4	1	1	0	.	.	.
	2010	10	3	0	1	0	3	1	2	0	.	.	.
	2014	11	2	0	1	0	3	2	2	1	0	.	.
	2018	9	2	0	0	0	3	2	1	1	0	.	.
	2022	10	1	0	0	0	4	3	1	1	0	.	.
Valkrets V													
	1976	10	2	1	1	0	5	1
	1979	10	2	1	1	0	5	1	0
	1982	10	3	1	0	0	5	1	0
	1985	9	2	0	1	0	5	1	0
	1988	9	2	0	1	0	5	1	0	0	.	.	.
	1991	9	3	0	1	0	4	1	0	0	.	.	0
	1994	9	2	0	1	0	5	1	0	0	.	.	0
	1998	9	2	0	1	1	3	2	0	0	.	.	0
	2002	9	2	0	2	0	4	1	0	0	.	.	.
	2006	9	3	0	1	0	3	1	1	0	.	.	.
	2010	10	3	0	1	0	3	1	2	0	.	.	.
	2014	10	2	0	1	0	3	1	2	1	0	.	.
	2018	11	1	1	1	1	3	2	1	1	0	.	.
	2022	11	1	1	1	0	4	2	1	1	0	.	.

Val, valkrets	År	Summa	Därv m	c	l	kd	s	v	mp	sd	fi	sp	nyd
Valkrets VI													
	1976	10	2	1	1	0	5	1
	1979	11	3	1	1	0	5	1	0
	1982	11	3	1	1	0	5	1	0
	1985	11	3	0	2	0	5	1	0
	1988	10	2	0	2	0	5	1	0	0	.	.	.
	1991	10	3	0	2	0	4	1	0	0	.	.	0
	1994	9	2	0	1	0	5	1	0	0	.	.	0
	1998	10	3	0	1	1	4	1	0	0	.	.	0
	2002	9	2	0	1	1	4	1	0	0	.	.	.
	2006	9	3	0	1	0	4	1	0	0	.	.	.
	2010	9	3	0	1	0	3	1	1	0	.	.	.
	2014	9	2	0	1	0	4	1	1	0	0	.	.
	2018	10	2	0	1	1	4	1	0	1	0	.	.
	2022	9	2	0	0	0	4	2	0	1	0	.	.

Källa: Valmyndigheten/Sweco



Respektive partis starkaste valdistrikt till riksdagsvalet 2022

