

# Statistik om Stockholm

**Basområdeslistan årsrapport 2023**

Publicerad 2023-05-29



## Innehåll

Innehåll.....	1
Tabell- och kartförteckning.....	1
Förord.....	2
Basområdeslistan.....	3
Inledning.....	3
Områdesindelningen.....	3
Folkmängd.....	4
Områdesordning.....	4
Statistiksekretess .....	4
Tabell 1.....	5
Tabell 2.....	6
Tabell 3.....	27
Kartor.....	51

## Tabell- och kartförteckning

Tabell 1	Folkmängd 2022-12-31 i stadens huvuddelar, stadsområden och distrikt samt stadsdelsnämnder.
Tabell 2	Folkmängd 2022-12-31 i stadsdelsområden, SDN-delar, stadsdelar och basområden.
Tabell 3	Områdeskoder, benämningar och folkmängd 2022-12-31.
Kartor	Stadsdelsområdenas indelning i basområden.

## Förord

Basområdeslistan redovisar områdesindelningen för innevarande år och folkmängden vid 2022 års slut i stadens delområden från hela staden, huvudområden, stadsområden över distrikt, stadsdelar och basområden. För stadsdelsområdena, vilka är de geografiska områden som stadsdelsnämnderna råder över, beskrivs vilka delområden som ingår.

Från och med 1 juli 2023 kommer stadsdelsområdena Rinkeby-Kista och Spånga-Tensta att läggas samman till Järva och Östermalm och Norrmalm läggas samman till Norra Innerstaden. Uppgifterna i basområdeslistan redovisas däremot enligt områdesindelningen som var aktuell fram till 1 juli 2023. Två kartor har tagits fram som visar hur den nya geografiska indelningen ser ut, se de sista två kartorna i kartbilagan.

Befolkningsuppgifter per 1-årsklass och kön för varje basområde finns i stadens områdesdatasystem (ODS). Uppgifter ur ODS redovisas också i statistikrapporten:

Befolkningsöversikt 2022 (stadens och dess huvuddelars utveckling).

Befolkningsuppgifter finns även på <http://statistik.stockholm.se/publikationer>

Denna rapport har gjorts av Sweco Sverige AB på uppdrag av Stockholms stads Stadsledningskontor. Rapporten är utarbetad av Sara Agemark ([sara.agemark@sweco.se](mailto:sara.agemark@sweco.se)) och Åsa Wennblom ([asa.wennblom@sweco.se](mailto:asa.wennblom@sweco.se)).



# BASOMRÅDESLISTAN 2023

## Inledning

Basområdeslistan är avsedd att vara en aktuell beskrivning av Stockholms stads områdesindelning för statistikredovisning m.m. Den ska också dokumentera de eventuella indelningsändringar som genomförts.

Stadens områdesindelningar bygger på de s. k. distrikten som är församlingarna som de såg ut 1999-12-31. För att säkra tillgången till jämförbar statistik över längre tid beslutade riksdagen att släppa kopplingen till församlingsindelningen och istället införas en distriktsindelning av landet. Mer information om distrikten finns här: <https://www.scb.se/hitta-statistik/regional-statistik-och-kartor/regionala-indelningar/distrikt/>

Distrikten har i allt väsentligt samma namn som motsvarande församlingar med den skillnaden att distriktsnamn som innehåller ett personnamn har fått förleden ”Stockholms”. Som exempel kan nämnas Stockholms Hedvig Eleonora. Distrikten har samma koder i Stockholms hierarkiska system som församlingarna hade före år 2000.

De berörda basområdena har inte påverkats geografiskt de har bara fått nya koder i föreliggande rapport.

## Områdesindelningen

Ett basområde är ett område som tidigare kallades FoB-område. FoB står för Folk- och Bostadsräkning och det var för redovisning av Folk-och Bostadsräkningarna som områdena ursprungligen bildades. Basområdena används i stadens planering av vård och omsorg, skola, kollektivtrafik mm. De används för att göra befolkningsprognoser och för redovisning av årliga uppgifter om t ex befolkningen. Bas/FoB-områdeslistan finns i stadens rapportserie sedan 1987. Från och med 1999 innehåller rapporten också kartor som visar basområdenas geografiska utbredning. Kartillustrationerna redovisar basområdena per stadsdelsområde och återfinns sist i denna rapport.

Indelningsnivåer: Basområdena bildar en nivå i det hierarkiska nyckelkodnings-systemet (NYKO) som bildas genom att fastigheter ges en kod efter det distrikt de ligger i. NYKO i Stockholms stad har en hierarkisk uppbyggnad och uttydes så här:

Nivå (antal siffror i koden) enligt Stockholms stads NYKO:

Hela staden – Inre/Yttre staden (1) – Stadsområden (2) – Distrikt (3) – Stadsdelar (5) – Sekundärområden (6) – Basområden (7) – Kvarter (9) där alla fastigheter i ett kvarter får samma 9-siffriga kod. Kvarternivån redovisas i rapporten Befolkning kvartersvis 2022 i serien Statistik om Stockholm.

I basområdeslistan redovisas områdesindelningen med sifferkod och namn från ensiffer- till femsiffernivån samt basområden med sju siffror.

Alla Stockholms NYKO-nivåer ner till basområdesnivån finns i stadens Områdesdatasystem. Folkmängdsuppgifter finns där även på kvartersnivå. Basområdeslistan har framställts genom uttag ur Områdesdatasystemet med redovisning av alla dess nivåer ner till basområdesnivån och av andra områden enligt nedan.

Uppgifter summerade till stadsdelsområden (områden för stadsdelsnämnder, SDN) finns likaså i ODS. Från 2002 redovisas där även ”SDN-del” en uppdelning av SDN-områdena i totalt 34 delar, varav 5

odelade SDN. Indelningen tillkom efter önskemål från Eurostat om att kunna göra jämförelser mellan ett antal städer. Sub City Districts, som de benämns av Eurostat, skall ha mellan 20 000 och 30 000 invånare och redovisas här i tabell 2.

I Yttre staden är de officiella stadsdelarna redovisade med en 5-sifferkod. I Inre staden består de officiella stadsdelarna av ”stadsdelsmotsvarande redovisningsområden” med 5-sifferkod och är också där delar av distrikten.

## Folkmängd

I basområdeslistan redovisas befolkningen 2022-12-31 uppdelad på åtta åldersklasser varav två 1-årsklasser. Åldersklassindelningen är den som används vid stadens planering av barnomsorg, skola och utbildning samt äldreomsorg. Infrastruktur, kommunikationer och bebyggelseutveckling är exempel på planeringssituationer när befolkningsdata med denna indelning används.

Åldersklasser i tabell 1 – 3:

0 år - nyfödda

1-5 år - förskoleåldrar

6 år - barn i sexårsverksamhet

7-15 år - grundskoleåldrar

16-24 år - gymnasieungdomar och yngre vuxna

25-64 år - i arbetskraften

65-79 år - pensionsåldrar

80- år – äldre

## Områdesordning

I tabell 1 redovisas stadens indelning i huvudområden (Inre och Yttre staden), sju stadsområden och distrikt. Sist i denna tabell finns de 13 stadsdelsnämnderna som varken kodmässigt eller geografiskt ingår i den hierarkiska indelningsordningen. Tabell 2 är uppställd i stadsdelsnämndsordning och redovisar vilka stadsdelar och basområden som ingår i respektive stadsdelsnämnd. Även de av Eurostat efterfrågade SDN-delarna finns här. Tabell 3 visar alla förekommande nivåer i NYKO-hierarkien.

## Statistiksekretess

Områden och åldersgrupper med folkmängd under fem personer har avrundats. Avrundningen görs för att skydda de enskildas integritet.

**Tabell 1 Stadens huvuddelar, stadsområden och distrikt samt stadsdelsnämnder**

		Folkkm	Folkmängd 2022- 12 - 31 i åldern							
Kod	Område/distrikt	totalt	0	1 - 5	6	7-15	16-24	25-64	65-79	80- w
0	HELA STADEN	984 748	11 323	54 464	10 817	94 852	90 527	567 561	117 312	37 892
	På kommunen skrivna	3 020	8	95	28	180	196	2 277	204	32
1	Inre staden	355 304	4 146	16 237	2 838	25 141	29 609	209 789	51 077	16 467
10	Gamla stan - City-området	5 299	31	147	26	351	483	3 088	901	272
101	Stockholms domkyrkodistrikt	5 299	31	147	26	351	483	3 088	901	272
11	Vasastads-området	68 792	1 000	3 430	524	4 698	5 548	41 882	9 056	2 654
111	Stockholms Sankt Johannes	12 325	158	584	115	854	850	7 502	1 673	589
112	Stockholms Adolf Fredrik	8 862	110	401	61	583	847	5 415	1 133	312
113	Stockholms Gustav Vasa	15 058	188	685	126	1 105	1 279	8 771	2 215	689
114	Stockholms Sankt Matteus	32 547	544	1 760	222	2 156	2 572	20 194	4 035	1 064
12	Östermalms-området	83 462	872	3 900	745	5 780	8 995	46 066	12 364	4 740
121	Stockholms Engelbrekt	32 602	390	1 703	354	2 328	4 471	18 851	3 401	1 104
122	Stockholms Hedvig Eleonora	11 184	100	521	79	668	996	6 175	1 930	715
123	Stockholms Oscar	39 676	382	1 676	312	2 784	3 528	21 040	7 033	2 921
13	Kungsholms-området	70 839	887	3 245	526	4 586	4 894	44 189	9 451	3 061
131	Kungsholmen	19 934	227	771	135	1 175	1 444	11 653	3 379	1 150
132	Stockholms Sankt Göran	41 633	552	2 075	304	2 648	2 769	26 744	4 900	1 641
133	Essinge	9 272	108	399	87	763	681	5 792	1 172	270
14	Södermalms-området	126 912	1 356	5 515	1 017	9 726	9 689	74 564	19 305	5 740
141	Stockholms Maria Magdalena	19 524	209	843	140	1 507	1 383	11 149	3 381	912
142	Högalid	31 797	347	1 306	225	2 115	2 294	18 809	4 907	1 794
143	Stockholms Katarina	35 110	330	1 316	262	2 244	2 863	21 211	5 374	1 510
144	Stockholms Sofia	40 481	470	2 050	390	3 860	3 149	23 395	5 643	1 524
2	Yttre staden	626 424	7 169	38 132	7 951	69 531	60 722	355 495	66 031	21 393
21	Söderort	375 111	4 489	22 755	4 637	39 630	33 470	217 757	39 733	12 640
211	Hägersten	76 323	1 103	4 792	881	7 347	5 734	46 693	7 856	1 917
212	Brännkyrka	55 225	606	3 402	775	6 665	4 882	30 518	6 108	2 269
213	Vantör	53 716	618	3 182	691	5 841	5 077	31 877	4 824	1 606
214	Enskede	42 679	527	2 560	458	3 944	3 585	25 783	4 639	1 183
215	Skarpnäck	48 198	623	2 867	577	4 911	4 075	28 243	5 519	1 383
216	Farsta	61 819	631	3 761	778	6 714	5 823	34 311	6 980	2 821
217	Skärholmen	37 151	381	2 191	477	4 208	4 294	20 332	3 807	1 461
22	Västerort	251 313	2 680	15 377	3 314	29 901	27 252	137 738	26 298	8 753
221	Bromma	52 132	597	3 181	618	5 576	4 700	30 858	4 993	1 609
222	Västerled	30 199	270	1 621	353	3 489	3 090	15 592	4 052	1 732
223	Vällingby	38 298	376	2 370	537	4 950	3 986	20 944	3 765	1 370
224	Spånga	56 700	639	3 701	892	7 759	7 587	29 717	4 913	1 492
225	Hässelby	38 694	382	2 301	485	4 585	4 111	20 664	4 591	1 575
226	Kista	35 290	416	2 203	429	3 542	3 778	19 963	3 984	975
Stadsdelsnämnd										
1	Rinkeby-Kista	52 475	635	3 473	746	5 977	6 223	28 972	5 168	1 281
3	Spånga-Tensta	39 515	420	2 431	575	5 324	5 142	20 708	3 729	1 186
4	Hässelby-Vällingby	76 992	758	4 671	1 022	9 535	8 097	41 608	8 356	2 945
6	Bromma	82 331	867	4 802	971	9 065	7 790	46 450	9 045	3 341
8	Kungsholmen	70 839	887	3 245	526	4 586	4 894	44 189	9 451	3 061
9	Norrmalm	73 955	1 050	3 650	554	5 036	5 986	45 054	9 768	2 857
10	Östermalm	80 455	834	3 743	725	5 575	8 725	44 260	11 958	4 635
12	Södermalm	130 055	1 375	5 599	1 033	9 944	10 004	76 286	19 900	5 914
14	Enskede-Årsta-Vantör	103 814	1 251	6 230	1 251	10 522	9 285	62 127	10 174	2 974
15	Skarpnäck	46 415	581	2 723	559	4 781	3 987	27 065	5 359	1 360
18	Farsta	61 819	631	3 761	778	6 714	5 823	34 311	6 980	2 821
22	Hägersten-Älvsjö	125 912	1 645	7 850	1 572	13 405	10 081	73 922	13 413	4 024
24	Skärholmen	37 151	381	2 191	477	4 208	4 294	20 332	3 807	1 461
9	Stockholm kn rest	3 020	8	95	28	180	196	2 277	204	32

**Tabell 2 Folkmängd 2022-12-31 områdesvis**

STADSDELSOMRÅDEN (SDN), SDN-delar (Sub City Districts enl Eurostat), STADSDELAR och BASOMRÅDEN

Omr-kod	Stadsdelsomr/ <i>SDN-del</i>	Folkm	Folkmängd 2022 - 12 - 31 i åldern							
5-7 siffror	STADSDEL/Basområde	totalt	0 år	1 - 5	6	7-15	16-24	25-64	65-79	80- år
<b><u>1. Rinkeby - Kista</u></b>		<b>52 475</b>	<b>635</b>	<b>3 473</b>	<b>746</b>	<b>5 977</b>	<b>6 223</b>	<b>28 972</b>	<b>5 168</b>	<b>1 281</b>
	<b><u>SDN-del 01.1 Kista</u></b>	<b><u>35 290</u></b>	<b><u>416</u></b>	<b><u>2 203</u></b>	<b><u>429</u></b>	<b><u>3 542</u></b>	<b><u>3 778</u></b>	<b><u>19 963</u></b>	<b><u>3 984</u></b>	<b><u>975</u></b>
<b>22601</b>	AKALLA	<b>9 248</b>	<b>120</b>	<b>600</b>	<b>94</b>	<b>895</b>	<b>839</b>	<b>5 084</b>	<b>1 272</b>	<b>344</b>
2260120	Centrala Akalla	5 867	89	388	51	553	558	3 320	734	174
2260130	Södra Akalla	3 193	31	211	43	340	277	1 637	518	136
2260160	Norra Akalla (inkl Hansta)	188	0	0	0	0	5	127	20	34
<b>22602</b>	HUSBY	<b>11 907</b>	<b>142</b>	<b>769</b>	<b>163</b>	<b>1 346</b>	<b>1 349</b>	<b>6 665</b>	<b>1 198</b>	<b>275</b>
2260220	Norra Husby	4 521	61	336	67	507	458	2 476	491	125
2260230	Södra Husby	7 386	81	433	96	839	891	4 189	707	150
<b>22603</b>	KISTA	<b>14 135</b>	<b>154</b>	<b>834</b>	<b>172</b>	<b>1 301</b>	<b>1 590</b>	<b>8 214</b>	<b>1 514</b>	<b>356</b>
2260310	Kista Centrum	1 613	11	59	9	60	329	957	105	83
2260320	Övre Kista	7 408	95	479	100	721	703	4 193	904	213
2260330	Nedre Kista	2 488	14	121	21	252	331	1 290	406	53
2260361	Isafjordsgatan	80	0	5	0	0	5	70	0	0
2260363	Grönlandsgången	0	0	0	0	0	0	0	0	0
2260364	Kistagången	75	0	9	0	0	0	66	0	0
2260365	Viderögatan	82	0	5	0	6	0	69	0	0
2260370	Kista Gård	2 389	33	159	41	261	222	1 569	97	7
	<b><u>SDN-del 02.1 Rinkeby</u></b>	<b><u>17 185</u></b>	<b><u>219</u></b>	<b><u>1 270</u></b>	<b><u>317</u></b>	<b><u>2 435</u></b>	<b><u>2 445</u></b>	<b><u>9 009</u></b>	<b><u>1 184</u></b>	<b><u>306</u></b>
<b>22405</b>	RINKEBY	<b>17 185</b>	<b>219</b>	<b>1 270</b>	<b>317</b>	<b>2 435</b>	<b>2 445</b>	<b>9 009</b>	<b>1 184</b>	<b>306</b>
2240521	Kvarnby	6 286	88	441	116	822	833	3 410	453	123
2240522	Askeby	4 122	59	305	78	602	606	2 129	260	83
2240531	Knutby	4 449	48	338	87	695	674	2 225	327	55
2240532	Bredby	2 328	24	186	36	316	332	1 245	144	45
<b><u>3. Spånga - Tensta</u></b>		<b>39 515</b>	<b>420</b>	<b>2 431</b>	<b>575</b>	<b>5 324</b>	<b>5 142</b>	<b>20 708</b>	<b>3 729</b>	<b>1 186</b>
	<b><u>SDN-del 03.1 Gamla Spånga</u></b>	<b><u>20 878</u></b>	<b><u>181</u></b>	<b><u>1 177</u></b>	<b><u>285</u></b>	<b><u>2 935</u></b>	<b><u>2 595</u></b>	<b><u>10 764</u></b>	<b><u>2 207</u></b>	<b><u>734</u></b>
<b>22401</b>	BROMSTEN	<b>6 551</b>	<b>65</b>	<b>409</b>	<b>92</b>	<b>935</b>	<b>742</b>	<b>3 466</b>	<b>653</b>	<b>189</b>
2240121	Södra Bromsten N	558	0	23	5	72	80	301	59	16
2240122	Södra Bromsten S	668	5	48	9	115	74	354	47	16
2240130	Norra Bromsten	5 325	58	338	78	748	588	2 811	547	157
<b>22402</b>	FLYSTA	<b>2 317</b>	<b>22</b>	<b>128</b>	<b>31</b>	<b>286</b>	<b>324</b>	<b>1 207</b>	<b>268</b>	<b>51</b>
<b>22404</b>	LUNDA	<b>175</b>	<b>0</b>	<b>18</b>	<b>7</b>	<b>46</b>	<b>18</b>	<b>84</b>	<b>0</b>	<b>0</b>

Omr-kod	Stadsdel/SDN-del	Folkm	Folkmängd 2022 - 12 - 31 i åldern							
5-7 siffror	STADSDEL/Basområde	totalt	0 år	1 - 5	6	7-15	16-24	25-64	65-79	80- år
<b>22406</b>	<b>SOLHEM</b>	<b>9 186</b>	<b>69</b>	<b>478</b>	<b>116</b>	<b>1 316</b>	<b>1 136</b>	<b>4 542</b>	<b>1 081</b>	<b>448</b>
2240621	Solhöjden	1 607	11	92	18	202	212	765	223	84
2240622	Spånga Torg	1 093	12	54	10	99	132	602	123	61
2240631	Solhems Villastad Väst	1 626	14	92	25	263	206	796	186	44
2240632	Spånga Gymnasium	2 954	15	143	46	525	380	1 430	324	91
2240640	Solhems Villastad Nord	423	0	24	7	72	50	204	47	17
2240650	Logvägen (Erland)	399	5	24	0	28	38	229	43	32
2240660	Spånga Industriområde	1 084	12	49	8	127	118	516	135	119
<b>22407</b>	<b>SUNDBY</b>	<b>2 649</b>	<b>25</b>	<b>144</b>	<b>39</b>	<b>352</b>	<b>375</b>	<b>1 465</b>	<b>203</b>	<b>46</b>
	<b><u>SDN-del 03.2 Tensta</u></b>	<b><u>18 637</u></b>	<b><u>239</u></b>	<b><u>1 254</u></b>	<b><u>290</u></b>	<b><u>2 389</u></b>	<b><u>2 547</u></b>	<b><u>9 944</u></b>	<b><u>1 522</u></b>	<b><u>452</u></b>
<b>22408</b>	<b>TENSTA</b>	<b>18 637</b>	<b>239</b>	<b>1 254</b>	<b>290</b>	<b>2 389</b>	<b>2 547</b>	<b>9 944</b>	<b>1 522</b>	<b>452</b>
2240821	Spånga Kyrkväg	4 436	58	339	88	674	637	2 205	320	115
2240822	Tensta Allé	5 557	64	326	85	656	812	3 007	452	155
2240831	Spånga Kyrka	1 609	20	111	25	178	202	855	172	46
2240832	Tensta Kyrka	2 749	38	188	36	355	376	1 440	244	72
2240840	Hjulsta	4 286	59	290	56	526	520	2 437	334	64
<b><u>4. Hässelby - Vällingby</u></b>		<b>76 992</b>	<b>758</b>	<b>4 671</b>	<b>1 022</b>	<b>9 535</b>	<b>8 097</b>	<b>41 608</b>	<b>8 356</b>	<b>2 945</b>
	<b><u>SDN-del 04.1 Södra Hässelby-Vällingby</u></b>	<b><u>43 728</u></b>	<b><u>447</u></b>	<b><u>2 583</u></b>	<b><u>527</u></b>	<b><u>4 773</u></b>	<b><u>4 254</u></b>	<b><u>24 946</u></b>	<b><u>4 530</u></b>	<b><u>1 668</u></b>
<b>22301</b>	<b>GRIMSTA</b>	<b>4 856</b>	<b>42</b>	<b>258</b>	<b>64</b>	<b>611</b>	<b>532</b>	<b>2 736</b>	<b>497</b>	<b>116</b>
<b>22304</b>	<b>RÅCKSTA</b>	<b>10 525</b>	<b>147</b>	<b>740</b>	<b>150</b>	<b>1 233</b>	<b>922</b>	<b>6 205</b>	<b>830</b>	<b>298</b>
2230420	Västra Råcksta	4 072	41	219	54	457	369	2 383	426	123
2230430	Östra Råcksta	1 682	23	167	34	330	203	769	129	27
2230440	Råcksta Sjukhus	1 436	18	81	14	112	106	850	138	117
2230460	Råcksta Gård	3 335	65	273	48	334	244	2 203	137	31
<b>22306</b>	<b>VÄLLINGBY</b>	<b>8 721</b>	<b>64</b>	<b>497</b>	<b>107</b>	<b>1 000</b>	<b>877</b>	<b>4 764</b>	<b>982</b>	<b>430</b>
2230610	Vällingby Centrum	808	9	57	8	124	101	392	83	34
2230620	Södra Vällingby	6 624	50	341	73	607	652	3 745	800	356
2230630	Norra Vällingby	1 289	5	99	26	269	124	627	99	40
<b>22501</b>	<b>HÄSSELBY GÅRD</b>	<b>11 533</b>	<b>120</b>	<b>709</b>	<b>128</b>	<b>1 267</b>	<b>1 210</b>	<b>6 666</b>	<b>1 100</b>	<b>333</b>
2250120	Hässelby Torg	6 153	62	394	68	649	612	3 622	572	174
2250130	Västra Hässelby Gård	1 384	23	93	15	196	137	776	122	22
2250140	Södra Hässelby Gård	3 996	35	222	45	422	461	2 268	406	137
<b>22502</b>	<b>HÄSSELBY STRAND</b>	<b>8 093</b>	<b>74</b>	<b>379</b>	<b>78</b>	<b>662</b>	<b>713</b>	<b>4 575</b>	<b>1 121</b>	<b>491</b>

Omr-kod	Stadsdelsomr/ <i>SDN-del</i>	Folkm	Folkmängd 2022 - 12 - 31 i åldern							
5-7 siffror	STADSDEL/Basområde	totalt	0 år	1 - 5	6	7-15	16-24	25-64	65-79	80- år
<b><u>SDN-del 04.2 Norra Hässelby-Vällingby</u></b>		<b><u>33 264</u></b>	<b><u>311</u></b>	<b><u>2 088</u></b>	<b><u>495</u></b>	<b><u>4 762</u></b>	<b><u>3 843</u></b>	<b><u>16 662</u></b>	<b><u>3 826</u></b>	<b><u>1 277</u></b>
<b>22302</b>	KÄLVESTA	<b>4 547</b>	<b>37</b>	<b>263</b>	<b>66</b>	<b>692</b>	<b>577</b>	<b>2 208</b>	<b>482</b>	<b>222</b>
<b>22303</b>	NÄLSTA	<b>5 036</b>	<b>40</b>	<b>302</b>	<b>86</b>	<b>834</b>	<b>560</b>	<b>2 473</b>	<b>546</b>	<b>195</b>
<b>22305</b>	VINSTA	<b>4 613</b>	<b>46</b>	<b>310</b>	<b>64</b>	<b>580</b>	<b>518</b>	<b>2 558</b>	<b>428</b>	<b>109</b>
2230520	Norra Vinsta	4 317	43	294	62	552	485	2 365	413	103
2230560	Södra Vinsta	296	5	16	0	28	33	193	15	6
<b>22503</b>	HÄSSELBY VILLASTAD	<b>19 068</b>	<b>188</b>	<b>1 213</b>	<b>279</b>	<b>2 656</b>	<b>2 188</b>	<b>9 423</b>	<b>2 370</b>	<b>751</b>
2250310	Backlura	2 570	28	175	37	372	271	1 194	362	131
2250320	Trollboda	4 673	53	325	72	693	549	2 318	525	138
2250331	Lambarön	43	0	5	0	5	5	23	8	0
2250332	Hässelby Villastrand	5 366	40	338	85	768	618	2 617	702	198
2250340	Hässelby Kyrka	1 887	19	127	31	278	208	874	231	119
2250350	Åkermyntan	1 402	14	65	8	149	124	727	241	74
2250360	Lövsta	9	0	0	0	0	0	0	6	0
2250370	Rädisvägen	1 218	10	63	17	146	166	581	167	68
2250380	Smedshagen	1 900	24	117	28	246	249	1 087	128	21

Omr-kod	Stadsdel/SDN-del	Folkm	Folkmängd 2022 - 12 - 31 i åldern							
5-7 siffror	STADSDEL/Basområde	totalt	0 år	1 - 5	6	7-15	16-24	25-64	65-79	80- år
<b>6. Bromma</b>		<b>82 331</b>	<b>867</b>	<b>4 802</b>	<b>971</b>	<b>9 065</b>	<b>7 790</b>	<b>46 450</b>	<b>9 045</b>	<b>3 341</b>
	<b><u>SDN-del 06.1 Centrala Bromma</u></b>	<b><u>39 028</u></b>	<b><u>371</u></b>	<b><u>2 048</u></b>	<b><u>440</u></b>	<b><u>4 298</u></b>	<b><u>3 826</u></b>	<b><u>22 397</u></b>	<b><u>4 176</u></b>	<b><u>1 472</u></b>
<b>22101</b>	ABRAHAMSBURG	<b>3 312</b>	<b>45</b>	<b>154</b>	<b>32</b>	<b>233</b>	<b>283</b>	<b>2 107</b>	<b>345</b>	<b>113</b>
2210120	Norra Abrahamsberg	2 064	32	89	21	118	163	1 320	242	79
2210130	Södra Abrahamsberg	1 248	13	65	11	115	120	787	103	34
<b>22102</b>	BECKOMBERGA	<b>5 683</b>	<b>64</b>	<b>381</b>	<b>83</b>	<b>755</b>	<b>484</b>	<b>2 936</b>	<b>680</b>	<b>300</b>
<b>22103</b>	BLACKEBERG	<b>9 090</b>	<b>109</b>	<b>537</b>	<b>88</b>	<b>860</b>	<b>698</b>	<b>5 373</b>	<b>1 006</b>	<b>419</b>
<b>22104</b>	BROMMA KYRKA	<b>2 697</b>	<b>14</b>	<b>140</b>	<b>38</b>	<b>473</b>	<b>369</b>	<b>1 289</b>	<b>278</b>	<b>96</b>
<b>22105</b>	BÄLLSTA	<b>842</b>	<b>9</b>	<b>69</b>	<b>13</b>	<b>134</b>	<b>90</b>	<b>450</b>	<b>63</b>	<b>14</b>
<b>22106</b>	ENEBY	<b>876</b>	<b>7</b>	<b>43</b>	<b>13</b>	<b>149</b>	<b>103</b>	<b>443</b>	<b>99</b>	<b>19</b>
<b>22108</b>	NORRA ÄNGBY	<b>6 223</b>	<b>39</b>	<b>355</b>	<b>102</b>	<b>956</b>	<b>914</b>	<b>3 186</b>	<b>559</b>	<b>112</b>
2210830	Runstensplan	2 497	16	131	36	341	390	1 341	207	35
2210840	Ängbylunden	1 918	15	156	45	361	187	944	171	39
2210850	Ättehagen	1 295	8	55	17	232	153	633	168	29
2210860	Åkeshovsbadet	513	0	13	5	22	184	268	13	9
<b>22109</b>	RIKSBY	<b>4 182</b>	<b>43</b>	<b>175</b>	<b>20</b>	<b>166</b>	<b>295</b>	<b>2 987</b>	<b>407</b>	<b>89</b>
2210920	Södra Riksby	4 144	43	175	20	166	294	2 950	407	89
2210961	Bromma Flygplats S	26	0	0	0	0	0	26	0	0
2210962	Bromma Flygplats N	5	0	0	0	0	0	5	0	0
2210963	Bromma Flygplats V	8	0	0	0	0	0	7	0	0
<b>22111</b>	SÖDRA ÄNGBY	<b>1 680</b>	<b>0</b>	<b>56</b>	<b>29</b>	<b>315</b>	<b>234</b>	<b>753</b>	<b>217</b>	<b>76</b>
2211121	Färjestadsvägen V	1 034	0	33	18	194	139	462	144	44
2211122	Färjestadsvägen Ö	0	0	0	0	0	0	0	0	0
2211130	Ängbyhöjden	646	0	23	11	121	95	291	73	32
<b>22113</b>	ÅKESHOV	<b>892</b>	<b>8</b>	<b>20</b>	<b>8</b>	<b>33</b>	<b>90</b>	<b>657</b>	<b>62</b>	<b>14</b>
<b>22114</b>	ÅKESLUND	<b>3 551</b>	<b>33</b>	<b>118</b>	<b>14</b>	<b>224</b>	<b>266</b>	<b>2 216</b>	<b>460</b>	<b>220</b>
2211420	Östra Åkeslund	2 720	24	96	13	179	206	1 800	306	96
2211460	Västra Åkeslund	831	9	22	0	45	60	416	154	124

Omr-kod	Stadsdel/SDN-del	Folkm	Folkmängd 2022 - 12 - 31 i åldern							
5-7 siffror	STADSDEL/Basområde	totalt	0 år	1 - 5	6	7-15	16-24	25-64	65-79	80- år
<b><u>SDN-del 06.2 Alvik - Mariehäll</u></b>										
		<b>25 079</b>	<b>382</b>	<b>1 764</b>	<b>281</b>	<b>2 154</b>	<b>1 736</b>	<b>15 616</b>	<b>2 437</b>	<b>709</b>
22107	MARIEHÄLL	10 352	203	1 028	160	1 111	658	6 660	473	59
22112	ULVSUNDA INDUSTRIOMR	2 752	23	105	18	167	216	1 801	344	78
2211220	Johannesfred	2 584	23	102	17	159	204	1 664	337	78
2211260	Bällstahamnen	168	0	5	0	8	12	137	7	0
22201	ALVIK	1 582	23	55	10	98	101	878	316	101
22208	TRANEBERG	7 648	103	411	52	463	528	4 706	998	387
2220820	Södra Traneberg	4 111	55	194	20	198	297	2 693	450	204
2220830	Norra Traneberg	1 630	22	87	11	83	131	1 053	209	34
2220840	Minneberg	1 907	26	130	21	182	100	960	339	149
22209	ULVSUNDA	2 745	30	165	41	315	233	1 571	306	84
<b><u>SDN-del 06.3 Södra Västerled</u></b>										
		<b>18 224</b>	<b>114</b>	<b>990</b>	<b>250</b>	<b>2 613</b>	<b>2 228</b>	<b>8 437</b>	<b>2 432</b>	<b>1 160</b>
22202	HÖGLANDET	1 411	6	56	18	234	210	653	174	60
22203	NOCKEBY	3 300	13	163	34	407	395	1 498	502	288
22204	NOCKEBYHOV	3 299	21	184	44	366	302	1 489	520	373
22205	OLOVSLUND	609	5	58	14	103	55	284	70	21
22206	SMEDSLÄTTEN	2 568	16	125	37	431	308	1 178	344	129
22207	STORA MOSSEN	1 767	15	82	25	257	247	864	204	73
22210	ÅLSTEN	3 271	23	194	49	541	441	1 515	381	127
22211	ÄPPELVIKEN	1 999	16	128	29	274	270	956	237	89



Omr-kod	Stadsdel/SDN-del	Folkm	Folkmängd 2022 - 12 - 31 i åldern							
5-7 siffror	STADSDEL/Basområde	totalt	0 år	1 - 5	6	7-15	16-24	25-64	65-79	80- år
<b>8. Kungsholmen</b>		<b>70 839</b>	<b>887</b>	<b>3 245</b>	<b>526</b>	<b>4 586</b>	<b>4 894</b>	<b>44 189</b>	<b>9 451</b>	<b>3 061</b>
	<b><u>SDN-del 08.1 Östra Kungsholmen</u></b>	<b><u>36 718</u></b>	<b><u>436</u></b>	<b><u>1 515</u></b>	<b><u>225</u></b>	<b><u>2 071</u></b>	<b><u>2 605</u></b>	<b><u>22 459</u></b>	<b><u>5 490</u></b>	<b><u>1 917</u></b>
<b>13101</b>	<b>KUNGSHOLM</b>	<b>19 934</b>	<b>227</b>	<b>771</b>	<b>135</b>	<b>1 175</b>	<b>1 444</b>	<b>11 653</b>	<b>3 379</b>	<b>1 150</b>
1310100	Stadshuset	223	0	0	0	0	0	10	86	125
1310110	Eira	2 532	22	86	19	178	228	1 291	518	190
1310120	Kungsklippan	4 141	38	129	27	212	298	2 663	613	161
1310130	Kungsbroplan	1 665	20	90	11	143	99	974	266	62
1310140	Tekniska Nämndhuset	223	5	16	5	11	8	119	49	14
1310150	Landstingshuset	1 981	23	59	8	92	143	1 165	356	135
1310160	Pontonjärparken	2 977	41	114	22	120	207	1 797	523	153
1310170	S:t Eriks Sjukhus	1 673	13	87	8	149	125	815	344	132
1310180	Wargentinsgatan	2 661	47	111	20	155	195	1 706	332	95
1310190	Kronoberg	1 858	20	79	17	114	140	1 113	292	83
<b>13201</b>	<b>ÖSTRA SANKT GÖRAN</b>	<b>16 784</b>	<b>209</b>	<b>744</b>	<b>90</b>	<b>896</b>	<b>1 161</b>	<b>10 806</b>	<b>2 111</b>	<b>767</b>
1320110	Karlsvik	2 488	39	132	17	149	162	1 619	289	81
1320120	Hemmet	1 260	13	47	6	74	85	801	182	52
1320130	Fridhemsplan	1 306	11	49	7	113	105	795	164	62
1320140	S:t Eriksgatan	5 345	62	229	31	281	387	3 343	726	286
1320150	Alströmergatan	6 385	84	287	29	279	422	4 248	750	286
	<b><u>SDN-del 08.2 Västra Kungsholmen</u></b>	<b><u>34 121</u></b>	<b><u>451</u></b>	<b><u>1 730</u></b>	<b><u>301</u></b>	<b><u>2 515</u></b>	<b><u>2 289</u></b>	<b><u>21 730</u></b>	<b><u>3 961</u></b>	<b><u>1 144</u></b>
<b>13202</b>	<b>MARIEBERG</b>	<b>3 237</b>	<b>40</b>	<b>144</b>	<b>24</b>	<b>220</b>	<b>206</b>	<b>1 711</b>	<b>610</b>	<b>282</b>
1320210	Rålambshov	1 125	16	68	10	81	57	600	201	92
1320220	Svedbergsplan	956	15	37	5	57	60	601	139	44
1320230	Centrala Marieberg	71	0	5	0	5	6	42	11	5
1320240	Mariebergsparken	1 085	9	34	10	79	83	468	259	143
<b>13203</b>	<b>STADSHAGEN</b>	<b>8 257</b>	<b>118</b>	<b>569</b>	<b>83</b>	<b>760</b>	<b>537</b>	<b>5 301</b>	<b>728</b>	<b>161</b>
1320310	Östra Stadshagen	1 622	8	33	5	37	206	1 045	207	82
1320320	S:t Görans Sjukhus	1 668	28	117	17	138	62	1 054	211	41
1320330	Lindhagensplan	0	0	0	0	0	0	0	0	0
1320340	Östra Hornsberg	4 966	82	419	62	585	269	3 201	310	38
<b>13204</b>	<b>KRISTINEBERG</b>	<b>7 984</b>	<b>134</b>	<b>453</b>	<b>83</b>	<b>592</b>	<b>520</b>	<b>5 223</b>	<b>808</b>	<b>171</b>
1320410	Västra Kristineberg	3 619	43	169	26	207	252	2 427	386	109
1320420	Thorildsplan	2 669	54	109	16	154	201	1 843	239	53
1320430	Västra Hornsberg	1 696	37	175	41	231	67	953	183	9
<b>13205</b>	<b>FREDHÄLL</b>	<b>5 371</b>	<b>51</b>	<b>165</b>	<b>24</b>	<b>180</b>	<b>345</b>	<b>3 703</b>	<b>643</b>	<b>260</b>
<b>13301</b>	<b>LILLA ESSINGEN</b>	<b>4 758</b>	<b>59</b>	<b>210</b>	<b>35</b>	<b>274</b>	<b>266</b>	<b>3 193</b>	<b>604</b>	<b>117</b>
<b>13302</b>	<b>STORA ESSINGEN</b>	<b>4 514</b>	<b>49</b>	<b>189</b>	<b>52</b>	<b>489</b>	<b>415</b>	<b>2 599</b>	<b>568</b>	<b>153</b>

Omr-kod	Stadsdelsomr/ <u>SDN-del</u>	Folkm	Folkmängd 2022 - 12 - 31 i åldern							
5-7 siffror	STADSDEL/Basområde	totalt	0 år	1 - 5	6	7-15	16-24	25-64	65-79	80- år

## **9. Norrmalm** **73 955 1 050 3 650 554 5 036 5 986 45 054 9 768 2 857**

	<u>SDN-del 09.1 Södra Norrmalm</u>	<u>8 712</u>	<u>81</u>	<u>338</u>	<u>64</u>	<u>535</u>	<u>760</u>	<u>5 313</u>	<u>1 268</u>	<u>353</u>
<b>10102</b>	<b>KLARA</b>	<b>1 890</b>	<b>11</b>	<b>57</b>	<b>10</b>	<b>124</b>	<b>151</b>	<b>1 166</b>	<b>278</b>	<b>93</b>
1010201	Centralstationen N	251	0	7	0	5	15	118	71	35
1010202	Centralstationen S	0	0	0	0	0	0	0	0	0
1010210	Tegelbacken	312	5	16	5	22	24	187	42	15
1010220	Klara Kyrka	158	5	0	0	11	6	80	34	22
1010230	Centralposten	386	0	10	0	36	38	242	49	8
1010240	Oscarsteatern	146	0	5	0	5	8	107	21	5
1010250	Brunkeberg	172	0	6	0	22	18	109	12	5
1010260	Hötorgscity	36	0	0	0	0	0	30	0	0
1010270	Hötorget	28	0	0	0	0	0	20	5	0
1010280	Sergels Torg	26	0	0	0	0	0	23	0	0
1010290	Oxtorget	374	0	12	0	22	38	250	43	6
<b>10103</b>	<b>JAKOB</b>	<b>266</b>	<b>0</b>	<b>6</b>	<b>0</b>	<b>9</b>	<b>17</b>	<b>200</b>	<b>28</b>	<b>5</b>
1010310	Norrandsgatan	172	0	5	0	0	8	141	13	0
1010320	Gallerian	7	0	0	0	0	0	6	0	0
1010330	Norrmalmstorg	0	0	0	0	0	0	0	0	0
1010340	Kungsträdgården	19	0	0	0	0	0	15	0	0
1010350	Blasieholmen	8	0	0	0	0	0	5	0	0
1010360	Skeppsholmen	58	0	0	0	7	6	31	11	0
<b>11101</b>	<b>SÖDRA JOHANNES</b>	<b>2 133</b>	<b>27</b>	<b>106</b>	<b>22</b>	<b>136</b>	<b>141</b>	<b>1 236</b>	<b>365</b>	<b>100</b>
1110111	Brunnsgatan N	416	5	15	5	29	28	279	52	5
1110112	Brunnsgatan S	512	5	22	5	34	24	246	129	50
1110120	Johannes Kyrka	1 205	20	69	13	73	89	711	184	46
<b>11201</b>	<b>SÖDRA ADOLF FREDRIK</b>	<b>4 423</b>	<b>42</b>	<b>169</b>	<b>32</b>	<b>266</b>	<b>451</b>	<b>2 711</b>	<b>597</b>	<b>155</b>
1120110	Tegnérkunden	1 843	16	73	15	95	199	1 150	243	52
1120120	Tandläkarhögskolan	417	5	9	5	28	51	221	67	33
1120131	Norra Bantorget Ö	1 019	10	41	6	70	111	636	121	24
1120132	Norra Bantorget V	0	0	0	0	0	0	0	0	0
1120140	Adolf Fredriks Kyrka	491	5	15	5	29	41	295	78	25
1120150	Skandiahuset	652	8	31	5	44	49	408	88	21

Omr-kod	Stadsdelsomr/SDN-del	Folkm	Folkmängd 2022 - 12 - 31 i åldern							
5-7 siffror	STADSDEL/Basområde	totalt	0 år	1 - 5	6	7-15	16-24	25-64	65-79	80- år
<b><u>SDN-del 09.2 Vasastan-Roslagstull</u></b>		<b><u>32 696</u></b>	<b><u>425</u></b>	<b><u>1 552</u></b>	<b><u>268</u></b>	<b><u>2 345</u></b>	<b><u>2 654</u></b>	<b><u>19 547</u></b>	<b><u>4 465</u></b>	<b><u>1 440</u></b>
<b>11102</b>	<b>NORRA JOHANNES</b>	<b>10 192</b>	<b>131</b>	<b>478</b>	<b>93</b>	<b>718</b>	<b>709</b>	<b>6 266</b>	<b>1 308</b>	<b>489</b>
1110210	Wenner-Gren Center	405	11	42	8	20	0	318	5	0
1110220	Vanadislunden	4 951	59	222	52	324	351	3 139	557	247
1110230	Surbrunnsområdet	2 811	35	114	18	223	208	1 690	381	142
1110240	Norra Real	1 677	20	82	13	130	122	922	311	77
1110250	Elverket	348	6	18	0	21	27	197	56	21
<b>11202</b>	<b>NORRA ADOLF FREDRIK</b>	<b>4 439</b>	<b>68</b>	<b>232</b>	<b>29</b>	<b>317</b>	<b>396</b>	<b>2 704</b>	<b>536</b>	<b>157</b>
1120210	Kungsstenen	2 722	47	146	17	214	244	1 629	329	96
1120220	Saltmätargatan	379	5	19	5	29	36	228	43	17
1120230	Sjökatten	1 338	17	67	9	74	116	847	164	44
<b>11301</b>	<b>GUSTAV VASA</b>	<b>15 058</b>	<b>188</b>	<b>685</b>	<b>126</b>	<b>1 105</b>	<b>1 279</b>	<b>8 771</b>	<b>2 215</b>	<b>689</b>
1130110	Atlasområdet	2 123	31	92	11	72	168	1 475	224	50
1130120	Gustav Vasa Kyrka	4 532	58	244	50	357	325	2 452	800	246
1130130	Observatoriegatan	3 829	50	188	33	319	347	2 169	557	166
1130140	Sabbatsberg	1 706	13	68	15	198	184	929	193	106
1130150	Polstjärnan	1 214	18	48	6	54	102	793	160	33
1130160	Observatorielunden	61	0	0	0	0	15	30	10	0
1130170	Betlehems kyrkan	1 593	16	43	11	103	138	923	271	88
1210110	Roslagstull <sup>1</sup>	3 007	38	157	20	205	270	1 806	406	105
<b><u>SDN-del 09.3 Matteus</u></b>		<b><u>32 547</u></b>	<b><u>544</u></b>	<b><u>1 760</u></b>	<b><u>222</u></b>	<b><u>2 156</u></b>	<b><u>2 572</u></b>	<b><u>20 194</u></b>	<b><u>4 035</u></b>	<b><u>1 064</u></b>
<b>11401</b>	<b>ÖSTRA MATTEUS</b>	<b>13 510</b>	<b>207</b>	<b>702</b>	<b>104</b>	<b>970</b>	<b>1 027</b>	<b>8 194</b>	<b>1 852</b>	<b>454</b>
1140110	Norrtull	164	5	0	0	5	16	121	12	8
1140120	Tre Liljor	4 426	63	232	43	323	324	2 592	682	167
1140130	Matteus Kyrka	3 319	49	172	29	238	237	2 076	417	101
1140140	Hälsingehöjden	3 570	52	186	16	272	284	2 136	508	116
1140150	Centralgaraget	2 031	40	111	16	134	166	1 269	233	62
<b>11402</b>	<b>VÄSTRA MATTEUS</b>	<b>19 037</b>	<b>337</b>	<b>1 058</b>	<b>118</b>	<b>1 186</b>	<b>1 545</b>	<b>12 000</b>	<b>2 183</b>	<b>610</b>
1140211	Hagastaden	2 763	63	222	20	180	183	2 021	68	6
1140212	Hudiksvallsgatan	346	5	6	0	18	29	205	70	14
1140220	Birkagården	1 827	33	75	9	108	332	1 074	165	31
1140230	Rörstrand	7 211	128	398	36	430	474	4 545	968	232
1140240	Rödaberget	4 613	69	249	29	297	326	2 801	574	268
1140250	S:t Eriksplan	2 277	41	108	23	153	201	1 354	338	59

1) Roslagstull ligger geografiskt i Stadsdelen Engelbrekts K:A , men dess befolkning räknas till SDN-del Vasastan-Roslagstull

Omr-kod	Stadsdelsomr/SDN-del	Folkm	Folkmängd 2022 - 12 - 31 i åldern							
5-7 siffror	STADSDEL/Basområde	totalt	0 år	1 - 5	6	7-15	16-24	25-64	65-79	80- år
<b>10. Östermalm</b>		<b>80 455</b>	<b>834</b>	<b>3 743</b>	<b>725</b>	<b>5 575</b>	<b>8 725</b>	<b>44 260</b>	<b>11 958</b>	<b>4 635</b>
	<b><u>SDN-del 10.1 Centrala Östermalm</u></b>	<b><u>36 644</u></b>	<b><u>365</u></b>	<b><u>1 692</u></b>	<b><u>310</u></b>	<b><u>2 743</u></b>	<b><u>3 183</u></b>	<b><u>18 775</u></b>	<b><u>6 838</u></b>	<b><u>2 738</u></b>
<b>12101</b>	ENGELBREKTS K:A <sup>1</sup>	<b>9 358</b>	<b>120</b>	<b>451</b>	<b>98</b>	<b>828</b>	<b>815</b>	<b>4 702</b>	<b>1 695</b>	<b>649</b>
1210120	Lärkstaden	2 381	21	114	18	207	218	1 166	456	181
1210131	Danderydsplan V	1 633	23	80	26	158	132	872	256	86
1210132	Danderydsplan Ö	1 224	22	53	14	105	107	589	250	84
1210140	Eriksberg	1 695	20	102	25	162	159	817	303	107
1210151	Stureplan Ö	112	5	5	0	5	10	66	21	5
1210152	Stureplan V	0	0	0	0	0	0	0	0	0
1210161	Humlegården Ö	647	9	28	5	65	55	344	115	28
1210162	Humlegården V	0	0	0	0	0	0	0	0	0
1210171	Stureparken Ö	874	8	32	6	66	72	452	143	95
1210172	Stureparken V	789	14	38	5	62	62	393	151	64
<b>12201</b>	HEDVIG ELEONORA	<b>11 184</b>	<b>100</b>	<b>521</b>	<b>79</b>	<b>668</b>	<b>996</b>	<b>6 175</b>	<b>1 930</b>	<b>715</b>
1220110	Östermalmshallen	373	5	16	0	26	34	211	54	27
1220120	Dramatiska Teatern	431	0	19	5	25	32	242	88	20
1220130	Östermalmstorg	2 799	21	120	20	172	263	1 499	518	186
1220140	Skvalberget	466	6	17	0	12	33	285	85	28
1220150	Tyskbagarområdet	4 305	53	223	32	247	370	2 384	704	292
1220160	Hedvig Eleonora Kyrka	1 044	6	48	10	65	86	593	186	50
1220170	Kronkvarnen	1 766	9	78	12	121	178	961	295	112
<b>12301</b>	OSCARS KYRKA	<b>16 102</b>	<b>145</b>	<b>720</b>	<b>133</b>	<b>1 247</b>	<b>1 372</b>	<b>7 898</b>	<b>3 213</b>	<b>1 374</b>
1230110	Karlaplan	1 275	6	40	10	105	126	520	334	134
1230120	Historiska Museet	2 924	31	134	33	191	276	1 531	499	229
1230130	Strandvägen	4 524	49	240	32	362	373	2 386	818	264
1230140	Oscarskyrkan	2 359	22	111	27	170	184	1 075	527	243
1230150	Garnisonen	8	0	0	0	0	0	8	0	0
1230161	Gustav Adolfskyrkan V	2 602	14	101	13	194	215	1 156	589	320
1230162	Gustav Adolfskyrkan Ö	2 404	23	94	18	225	198	1 220	442	184
1230170	Diplomatstaden	6	0	0	0	0	0	0	5	0

1) stadsdelen (redovisn-området) ENGELBREKTS KYRKA exkl basområdet Roslagstull i SDN 9

Omr-kod	Stadsdelsomr/SDN-del	Folkm	Folkmängd 2022 - 12 - 31 i åldern							
5-7 siffror	STADSDEL/Basområde	totalt	0 år	1 - 5	6	7-15	16-24	25-64	65-79	80- år
<b><u>SDN-del 10.2 Djurgårdslandet</u></b>		<b><u>43 811</u></b>	<b><u>469</u></b>	<b><u>2 051</u></b>	<b><u>415</u></b>	<b><u>2 832</u></b>	<b><u>5 542</u></b>	<b><u>25 485</u></b>	<b><u>5 120</u></b>	<b><u>1 897</u></b>
<b>12102</b>	<b>TEKNISKA HÖGSKOLAN</b>	<b>5 927</b>	<b>32</b>	<b>142</b>	<b>44</b>	<b>269</b>	<b>1 431</b>	<b>3 527</b>	<b>333</b>	<b>149</b>
1210210	Roslagstulls Sjukhus	2 691	13	70	28	165	661	1 423	227	104
1210220	Östra Station	1 957	14	39	9	82	357	1 313	99	44
1210231	Lill-Jansskogen Ö	0	0	0	0	0	0	0	0	0
1210232	Lill-Jansskogen V	1 277	5	33	7	22	413	789	7	0
<b>12103</b>	<b>UNIVERSITETET</b>	<b>4 838</b>	<b>28</b>	<b>98</b>	<b>21</b>	<b>121</b>	<b>1 355</b>	<b>3 012</b>	<b>157</b>	<b>46</b>
1210320	Ekhagen	4 410	28	82	17	100	1 223	2 814	109	37
1210330	Frescati	60	0	0	0	5	6	39	6	5
1210340	Albano	206	0	5	0	0	108	92	0	0
1210350	Stora Skuggan	162	0	11	5	16	18	67	41	6
<b>12104</b>	<b>HJORTHAGEN-VÄRTAHAMNEN</b>	<b>9 472</b>	<b>172</b>	<b>855</b>	<b>171</b>	<b>905</b>	<b>600</b>	<b>5 804</b>	<b>810</b>	<b>155</b>
1210410	Centrala Hjorthagen	2 433	22	107	22	153	183	1 517	343	86
1210421	Storängstorget	2 421	55	255	49	226	213	1 497	113	13
1210422	Husarviksparken	4 076	87	433	94	487	186	2 416	323	50
1210423	Ropsten	532	8	60	6	39	18	366	30	5
1210431	Norra Hamnvägen	6	0	0	0	0	0	6	0	0
1210432	Södra Hamnvägen	5	0	0	0	0	0	0	0	0
<b>12302</b>	<b>DJURGÅRDEN</b>	<b>814</b>	<b>6</b>	<b>34</b>	<b>10</b>	<b>72</b>	<b>62</b>	<b>378</b>	<b>167</b>	<b>85</b>
1230210	Djurgårdsstaden	420	5	12	0	24	35	204	91	50
1230220	Södra Djurgården	394	5	22	9	48	27	174	76	35
<b>12303</b>	<b>GÄRDET</b>	<b>22 760</b>	<b>231</b>	<b>922</b>	<b>169</b>	<b>1 465</b>	<b>2 094</b>	<b>12 764</b>	<b>3 653</b>	<b>1 462</b>
1230300	Hästgardet	2 592	24	152	31	267	199	1 309	438	172
1230310	Olaus Petri Kyrka	3 915	39	151	31	243	286	2 165	708	292
1230320	Tessinparken	4 072	59	156	31	227	303	2 167	802	327
1230330	Smedsbacken	5 895	50	167	17	210	743	3 646	771	291
1230340	Fågelberget	0	0	0	0	0	0	0	0	0
1230350	Kampementsbacken	2 066	7	53	11	115	199	1 025	418	238
1230360	Öregrundsgatan	2 592	26	118	23	190	263	1 480	363	129
1230370	Tegeludden	1 504	26	117	22	199	85	913	132	10
1230380	Frihamnen	5	0	0	0	0	0	5	0	0
1230390	Ladugårdsgärdet	120	0	8	5	14	16	55	21	5

Omr-kod	STADSDEL	Folkm	Folkmängd 2022 - 12 - 31 i åldern							
5-7 siffror	STADSDEL/Basområde	totalt	0 år	1 - 5	6	7-15	16-24	25-64	65-79	80- år
<b>12. Södermalm</b>		<b>130 055</b>	<b>1 375</b>	<b>5 599</b>	<b>1 033</b>	<b>9 944</b>	<b>10 004</b>	<b>76 286</b>	<b>19 900</b>	<b>5 914</b>
	<b><u>SDN-del 12.1 Storkyrkan-Mariatorget</u></b>	<b><u>18 040</u></b>	<b><u>181</u></b>	<b><u>700</u></b>	<b><u>123</u></b>	<b><u>1 310</u></b>	<b><u>1 295</u></b>	<b><u>10 415</u></b>	<b><u>3 157</u></b>	<b><u>859</u></b>
<b>10101</b>	<b>STORKYRKAN</b>	<b>3 143</b>	<b>19</b>	<b>84</b>	<b>16</b>	<b>218</b>	<b>315</b>	<b>1 722</b>	<b>595</b>	<b>174</b>
1010110	Tre Kronor	24	0	0	0	0	5	15	5	0
1010120	Skeppsbron	460	0	7	0	29	49	273	79	21
1010130	Munkbron	1 169	9	51	9	92	119	663	184	42
1010140	Stortorget	1 490	10	25	5	97	143	771	328	111
<b>14101</b>	<b>MARIATORGET</b>	<b>14 897</b>	<b>162</b>	<b>616</b>	<b>107</b>	<b>1 092</b>	<b>980</b>	<b>8 693</b>	<b>2 562</b>	<b>685</b>
1410110	Mariaberget	2 710	41	86	21	124	191	1 647	460	140
1410120	Maria Kyrka	3 657	33	138	26	276	227	2 077	684	196
1410130	Swedenborgsgatan	5 386	65	243	36	409	343	3 158	901	231
1410140	Gullfjärdsplan	1 487	9	55	12	122	102	818	296	73
1410150	Bergsgruvan	1 657	14	94	12	161	117	993	221	45
	<b><u>SDN-del 12.2 Centrala Högalid</u></b>	<b><u>27 509</u></b>	<b><u>313</u></b>	<b><u>1 119</u></b>	<b><u>185</u></b>	<b><u>1 708</u></b>	<b><u>1 947</u></b>	<b><u>16 610</u></b>	<b><u>4 168</u></b>	<b><u>1 459</u></b>
<b>14201</b>	<b>NORRA HÖGALID</b>	<b>13 895</b>	<b>173</b>	<b>496</b>	<b>80</b>	<b>659</b>	<b>915</b>	<b>8 952</b>	<b>1 929</b>	<b>691</b>
1420110	Högalidskyrkan	5 217	83	251	43	315	302	3 205	729	289
1420120	Skinnaviksringen	2 436	26	60	10	93	176	1 627	316	128
1420130	Ludvigsberg	1 198	15	51	8	94	89	592	254	95
1420140	Bergsund	5 044	49	134	19	157	348	3 528	630	179
<b>14202</b>	<b>MELLERSTA HÖGALID</b>	<b>11 107</b>	<b>109</b>	<b>502</b>	<b>89</b>	<b>831</b>	<b>883</b>	<b>6 445</b>	<b>1 699</b>	<b>549</b>
1420210	Hornstull	4 567	42	206	31	366	359	2 517	729	317
1420220	Bysistäppan	1 955	24	93	13	142	145	1 116	325	97
1420230	Södra Nämndhuset	2 333	21	86	26	138	165	1 520	330	47
1420240	Zinkensdamm	2 252	22	117	19	185	214	1 292	315	88
<b>14204</b>	<b>REIMERSHOLME-LÅNGHOLMEN</b>	<b>2 507</b>	<b>31</b>	<b>121</b>	<b>16</b>	<b>218</b>	<b>149</b>	<b>1 213</b>	<b>540</b>	<b>219</b>
1420410	Långholmen	155	0	5	0	17	14	81	33	5
1420420	Reimersholme	2 352	31	116	15	201	135	1 132	507	215
	<b><u>SDN-del 12.3 S:a Station - V:a Katarina</u></b>	<b><u>23 324</u></b>	<b><u>187</u></b>	<b><u>933</u></b>	<b><u>168</u></b>	<b><u>1 706</u></b>	<b><u>2 036</u></b>	<b><u>13 109</u></b>	<b><u>3 825</u></b>	<b><u>1 360</u></b>
<b>14102</b>	<b>SÖDRA STATION</b>	<b>4 627</b>	<b>47</b>	<b>227</b>	<b>33</b>	<b>415</b>	<b>403</b>	<b>2 456</b>	<b>819</b>	<b>227</b>
1410210	Södra Station Väst	1 861	21	106	16	191	175	1 004	279	69
1410220	Södra Station Öst	2 766	26	121	17	224	228	1 452	540	158
<b>14203</b>	<b>SÖDRA HÖGALID</b>	<b>4 288</b>	<b>34</b>	<b>187</b>	<b>40</b>	<b>407</b>	<b>347</b>	<b>2 199</b>	<b>739</b>	<b>335</b>
1420310	Södersjukhuset	464	7	12	5	29	47	295	60	11
1420320	Tanto	1 377	5	63	13	154	92	620	261	169
1420330	Sköldgatan Syd	1 324	10	64	9	107	115	764	213	42
1420350	Tantolunden	80	5	11	5	15	8	38	0	0
1420360	Sköldgatan Nord	1 043	9	37	12	102	85	482	203	113

Omr-kod 5-7 siffror	Stadsdelsomr/SDN-del STADSDEL/Basområde	Folkm totalt	Folkmängd 2022 - 12 - 31 i åldern							
			0 år	1 - 5	6	7-15	16-24	25-64	65-79	80- år
<b>14301</b>	<b>VÄSTRA KATARINA</b>	<b>14 409</b>	<b>106</b>	<b>519</b>	<b>95</b>	<b>884</b>	<b>1 286</b>	<b>8 454</b>	<b>2 267</b>	<b>798</b>
1430120	Västra Åsö	1 909	10	44	12	105	262	997	369	110
1430130	Blekingetäppan	2 555	26	115	29	178	192	1 539	389	87
1430140	Helgalunden	4 637	44	174	26	264	370	2 760	659	340
1430150	Eriksdal	2 032	8	42	9	79	115	1 254	436	89
1430160	Åsötorget	1 436	11	49	9	98	179	918	141	31
1430170	Skanstull	0	0	0	0	0	0	0	0	0
1430180	Rosenlund	1 840	7	95	10	160	168	986	273	141
	<b><u>SDN-del 13.1 Ö:a Katarina</u></b>	<b><u>20 701</u></b>	<b><u>224</u></b>	<b><u>797</u></b>	<b><u>167</u></b>	<b><u>1 360</u></b>	<b><u>1 577</u></b>	<b><u>12 757</u></b>	<b><u>3 107</u></b>	<b><u>712</u></b>
<b>14302</b>	<b>ÖSTRA KATARINA</b>	<b>20 701</b>	<b>224</b>	<b>797</b>	<b>167</b>	<b>1 360</b>	<b>1 577</b>	<b>12 757</b>	<b>3 107</b>	<b>712</b>
1430210	Mosebacke	2 211	20	103	24	153	158	1 366	309	78
1430220	Östra Åsö	5 094	44	196	40	318	444	3 143	735	174
1430230	Katarina Kyrka	2 485	20	87	14	169	198	1 437	464	96
1430240	Bjurholmsplan	5 856	73	221	49	340	407	3 746	855	165
1430250	Nytorget	5 051	67	190	40	380	370	3 064	742	198
1430260	Stadsgården	5	0	0	0	0	0	0	0	0
	<b><u>SDN-del 13.2 Sofia</u></b>	<b><u>40 481</u></b>	<b><u>470</u></b>	<b><u>2 050</u></b>	<b><u>390</u></b>	<b><u>3 860</u></b>	<b><u>3 149</u></b>	<b><u>23 395</u></b>	<b><u>5 643</u></b>	<b><u>1 524</u></b>
<b>14401</b>	<b>NORRA SOFIA</b>	<b>8 188</b>	<b>78</b>	<b>314</b>	<b>57</b>	<b>523</b>	<b>607</b>	<b>5 066</b>	<b>1 189</b>	<b>354</b>
1440110	Ersta	916	7	16	0	39	115	524	157	56
1440120	Sofia Kyrka	7 271	71	298	55	484	492	4 542	1 031	298
1440130	Masthamnen	0	0	0	0	0	0	0	0	0
<b>14402</b>	<b>SÖDRA SOFIA</b>	<b>11 685</b>	<b>82</b>	<b>457</b>	<b>102</b>	<b>974</b>	<b>888</b>	<b>6 177</b>	<b>2 283</b>	<b>722</b>
1440210	Tullgården	1 301	10	46	8	70	100	814	216	37
1440220	Vita Bergen	3 174	21	101	23	258	267	1 899	480	125
1440230	Blecktornet	2 333	18	91	21	164	145	1 354	422	118
1440240	Vintertullen	1 473	14	70	11	153	148	586	331	160
1440250	Barnängen	2 218	13	108	30	210	135	976	541	205
1440260	Mjårdgränd	1 186	6	41	9	119	93	548	293	77
<b>14403</b>	<b>SÖDRA HAMMARBYHAMNEN</b>	<b>20 608</b>	<b>310</b>	<b>1 279</b>	<b>231</b>	<b>2 363</b>	<b>1 654</b>	<b>12 152</b>	<b>2 171</b>	<b>448</b>
1440311	Danviksklippan	2 549	36	145	22	241	173	1 420	423	89
1440312	Sickla Udde	5 384	64	334	51	675	428	3 144	574	114
1440321	Luma	7 236	115	423	90	852	632	4 237	716	171
1440322	Mårtensdal	5 439	95	377	68	595	421	3 351	458	74

Omr-kod	Stadsdelsomr/SDN-del	Folkm	Folkmängd 2022 - 12 - 31 i åldern							
5-7 siffror	STADSDEL/Basområde	totalt	0 år	1 - 5	6	7-15	16-24	25-64	65-79	80- år
<b>14. Enskede - Årsta - Vantör</b>		<b>103 814</b>	<b>1 251</b>	<b>6 230</b>	<b>1 251</b>	<b>10 522</b>	<b>9 285</b>	<b>62 127</b>	<b>10 174</b>	<b>2 974</b>
<b><u>SDN-del 14.1 Norra Enskede-Årsta</u></b>		<b><u>32 524</u></b>	<b><u>420</u></b>	<b><u>1 951</u></b>	<b><u>323</u></b>	<b><u>2 549</u></b>	<b><u>2 415</u></b>	<b><u>20 548</u></b>	<b><u>3 406</u></b>	<b><u>912</u></b>
<b>21210</b>	ÖSTBERGA	<b>5 636</b>	<b>64</b>	<b>344</b>	<b>84</b>	<b>607</b>	<b>535</b>	<b>3 289</b>	<b>551</b>	<b>162</b>
2121021	Östbergahöjden	5 593	63	343	84	603	534	3 254	550	162
2121022	Östbergavägen	0	0	0	0	0	0	0	0	0
2121060	Årsta Partihallar	43	0	0	0	5	0	35	0	0
<b>21406</b>	JOHANNESHÖV	<b>6 265</b>	<b>55</b>	<b>204</b>	<b>22</b>	<b>224</b>	<b>454</b>	<b>4 377</b>	<b>751</b>	<b>178</b>
2140620	Gullmarsplan	3 002	29	123	13	111	191	2 011	438	86
2140630	Skärmarbrink	3 236	26	79	9	105	260	2 354	311	92
2140660	Slakthuset	27	0	0	0	8	5	12	0	0
<b>21408</b>	ÅRSTA	<b>20 623</b>	<b>301</b>	<b>1 403</b>	<b>217</b>	<b>1 718</b>	<b>1 426</b>	<b>12 882</b>	<b>2 104</b>	<b>572</b>
2140820	Skanskvarn	4 876	71	297	31	386	311	3 091	555	134
2140830	Årsta Centrum	7 652	111	511	85	552	508	4 916	760	209
2140840	Årsta Gård	4 569	74	314	46	352	294	2 930	449	110
2140850	Valla Gärde	3 526	45	281	55	428	313	1 945	340	119
<b><u>SDN-del 14.2 Södra Enskede-Årsta</u></b>		<b><u>26 140</u></b>	<b><u>308</u></b>	<b><u>1 584</u></b>	<b><u>352</u></b>	<b><u>3 248</u></b>	<b><u>2 600</u></b>	<b><u>14 558</u></b>	<b><u>2 743</u></b>	<b><u>747</u></b>
<b>21401</b>	ENSKEDEFÄLTET	<b>1 598</b>	<b>14</b>	<b>106</b>	<b>22</b>	<b>256</b>	<b>161</b>	<b>793</b>	<b>217</b>	<b>29</b>
2140120	Östra Enskedefältet	1 400	9	81	22	238	150	667	205	28
2140160	Västra Enskedefältet	198	5	25	0	18	11	126	12	0
<b>21402</b>	ENSKEDE GÅRD	<b>3 383</b>	<b>37</b>	<b>191</b>	<b>41</b>	<b>383</b>	<b>315</b>	<b>1 880</b>	<b>441</b>	<b>95</b>
2140210	Västra Enskede Gård	2 669	29	143	28	300	256	1 500	344	69
2140220	Trädsolan	714	8	48	13	83	59	380	97	26
<b>21403</b>	GAMLA ENSKEDE	<b>10 810</b>	<b>120</b>	<b>656</b>	<b>156</b>	<b>1 363</b>	<b>1 229</b>	<b>5 851</b>	<b>1 126</b>	<b>309</b>
2140320	Enskede Kyrka	3 220	42	188	40	430	314	1 772	349	85
2140330	Svampvägen	1 709	12	96	23	207	296	776	227	72
2140340	Sandsborg	1 403	19	53	11	108	139	923	122	28
2140350	Dalen	4 478	47	319	82	618	480	2 380	428	124
2150401	Blåsut <sup>2</sup>	1 783	42	144	18	130	88	1 178	160	23
<b>21304</b>	STUREBY	<b>8 566</b>	<b>95</b>	<b>487</b>	<b>115</b>	<b>1 116</b>	<b>807</b>	<b>4 856</b>	<b>799</b>	<b>291</b>
2130420	Bäckaskiftsvägen	2 253	30	127	26	198	212	1 410	209	41
2130430	Östra Stureby	3 198	27	187	46	458	303	1 589	391	197
2130440	Västra Stureby	3 115	38	173	43	460	292	1 857	199	53

2) Blåsut ligger geografiskt i stadsdelen Hammarbyhöjden, men dess befolkning räknas till Södra Enskede-Årsta



Omr-kod 5-7 siffror	Stadsdelsomr/SDN-del STADSDEL/Basområde	Folkm totalt	Folkmängd 2022 - 12 - 31 i åldern							
			0 år	1 - 5	6	7-15	16-24	25-64	65-79	80- år
	<b><u>SDN-del 20.1 Norra Vantör</u></b>	<b><u>23 311</u></b>	<b><u>253</u></b>	<b><u>1 272</u></b>	<b><u>265</u></b>	<b><u>2 339</u></b>	<b><u>2 069</u></b>	<b><u>14 078</u></b>	<b><u>2 316</u></b>	<b><u>719</u></b>
<b>21301</b>	BANDHAGEN	<b>6 952</b>	<b>76</b>	<b>362</b>	<b>71</b>	<b>573</b>	<b>543</b>	<b>4 415</b>	<b>730</b>	<b>182</b>
<b>21302</b>	HÖGDALEN	<b>10 446</b>	<b>135</b>	<b>555</b>	<b>98</b>	<b>857</b>	<b>865</b>	<b>6 524</b>	<b>1 030</b>	<b>382</b>
2130210	Högdalens Centrum	1 567	22	102	18	103	123	1 058	108	33
2130220	Östra Högdalen	3 860	46	166	42	307	321	2 479	394	105
2130230	Västra Högdalen	818	7	62	11	113	72	378	103	72
2130240	Skebokvarnsvägen	4 187	60	225	27	332	348	2 599	424	172
2130260	Högdalens Industriomr	14	0	0	0	0	0	10	0	0
<b>21305</b>	ÖRBY	<b>5 913</b>	<b>42</b>	<b>355</b>	<b>96</b>	<b>909</b>	<b>661</b>	<b>3 139</b>	<b>556</b>	<b>155</b>
2130501	Örby N	2 111	24	135	39	282	212	1 186	188	45
2130502	Örby S	3 802	18	220	57	627	449	1 953	368	110
	<b><u>SDN-del 20.2 Södra Vantör</u></b>	<b><u>21 839</u></b>	<b><u>270</u></b>	<b><u>1 423</u></b>	<b><u>311</u></b>	<b><u>2 386</u></b>	<b><u>2 201</u></b>	<b><u>12 943</u></b>	<b><u>1 709</u></b>	<b><u>596</u></b>
<b>21303</b>	RÅGSVED	<b>11 902</b>	<b>132</b>	<b>771</b>	<b>154</b>	<b>1 256</b>	<b>1 224</b>	<b>7 160</b>	<b>944</b>	<b>261</b>
2130320	Rågsveds Torg	5 058	73	348	71	507	473	3 011	432	143
2130330	Bjursätra	5 401	49	306	64	591	570	3 315	405	101
2130340	Snösätra	1 443	10	117	19	158	181	834	107	17
<b>21306</b>	HAGSÄTRA	<b>9 937</b>	<b>138</b>	<b>652</b>	<b>157</b>	<b>1 130</b>	<b>977</b>	<b>5 783</b>	<b>765</b>	<b>335</b>
2130620	Hagsätra Torg	7 716	104	509	126	914	804	4 530	557	172
2130630	Ormkärr	2 221	34	143	31	216	173	1 253	208	163

Omr-kod 5-7 siffror	Stadsdelsomr/SDN-del STADSDEL/Basområde	Folkm totalt	Folkmängd 2022 - 12 - 31 i åldern							
			0 år	1 - 5	6	7-15	16-24	25-64	65-79	80- år
<b>15. Skarpnäck</b>		<b>46 415</b>	<b>581</b>	<b>2 723</b>	<b>559</b>	<b>4 781</b>	<b>3 987</b>	<b>27 065</b>	<b>5 359</b>	<b>1 360</b>
	<b><u>SDN-del 15.1 Norra Skarpnäck</u></b>	<b><u>32 661</u></b>	<b><u>443</u></b>	<b><u>1 918</u></b>	<b><u>366</u></b>	<b><u>2 914</u></b>	<b><u>2 667</u></b>	<b><u>19 842</u></b>	<b><u>3 535</u></b>	<b><u>976</u></b>
<b>21501</b>	BJÖRKHAGEN	<b>6 831</b>	<b>114</b>	<b>388</b>	<b>74</b>	<b>609</b>	<b>552</b>	<b>4 174</b>	<b>747</b>	<b>173</b>
<b>21504</b>	HAMMARBYHÖJDEN <sup>2</sup>	<b>8 938</b>	<b>119</b>	<b>426</b>	<b>67</b>	<b>540</b>	<b>636</b>	<b>5 985</b>	<b>894</b>	<b>271</b>
2150402	Östra Hammarbyhöjden	8 938	119	426	67	540	636	5 985	894	271
<b>21505</b>	KÄRRTORP	<b>5 302</b>	<b>70</b>	<b>368</b>	<b>63</b>	<b>514</b>	<b>474</b>	<b>2 975</b>	<b>655</b>	<b>183</b>
<b>21508</b>	BAGARMOSSEN	<b>11 590</b>	<b>140</b>	<b>736</b>	<b>162</b>	<b>1 251</b>	<b>1 005</b>	<b>6 708</b>	<b>1 239</b>	<b>349</b>
2150820	Lagaplan	7 814	108	538	101	728	542	4 755	775	267
2150830	Södra Bagarmossen	1 170	7	77	25	229	120	552	139	21
2150840	Norra Bagarmossen	2 606	25	121	36	294	343	1 401	325	61
	<b><u>SDN-del 15.2 Södra Skarpnäck</u></b>	<b><u>13 754</u></b>	<b><u>138</u></b>	<b><u>805</u></b>	<b><u>193</u></b>	<b><u>1 867</u></b>	<b><u>1 320</u></b>	<b><u>7 223</u></b>	<b><u>1 824</u></b>	<b><u>384</u></b>
<b>21502</b>	ENSKEDEDALEN	<b>2 773</b>	<b>23</b>	<b>151</b>	<b>35</b>	<b>390</b>	<b>272</b>	<b>1 437</b>	<b>359</b>	<b>106</b>
<b>21507</b>	SKARPNÄCKS GÅRD	<b>10 877</b>	<b>113</b>	<b>648</b>	<b>158</b>	<b>1 472</b>	<b>1 039</b>	<b>5 722</b>	<b>1 448</b>	<b>277</b>
2150720	Pungpinan	2 165	14	157	39	409	218	1 001	278	49
2150731	Skarpnäcksfältet Ö	4 677	55	305	65	583	342	2 578	614	135
2150732	Skarpnäcksfältet V	3 711	43	168	49	428	437	1 998	502	86
2150740	Skarpa By	324	0	18	5	52	42	145	54	7
<b>21503</b>	FLATEN	<b>8</b>	<b>0</b>	<b>0</b>	<b>0</b>	<b>0</b>	<b>0</b>	<b>6</b>	<b>0</b>	<b>0</b>
<b>21506</b>	ORHEM	<b>83</b>	<b>0</b>	<b>6</b>	<b>0</b>	<b>5</b>	<b>6</b>	<b>50</b>	<b>15</b>	<b>0</b>
<b>21509</b>	SKRUBBA	<b>13</b>	<b>0</b>	<b>0</b>	<b>0</b>	<b>0</b>	<b>0</b>	<b>8</b>	<b>0</b>	<b>0</b>

2) Stadsdelen Hammarbyhöjden exkl basområdet Blåsut, vars befolkning räknas till SDN-del 14.2 Södra Enskede-Årsta

Omr-kod 5-7 siffror	Stadsdelsomr/SDN-del Basområde	Folkm totalt	Folkmängd 2022 - 12 - 31 i åldern							
			0 år	1 - 5	6	7-15	16-24	25-64	65-79	80- år
<b>18. Farsta</b>		<b>61 819</b>	<b>631</b>	<b>3 761</b>	<b>778</b>	<b>6 714</b>	<b>5 823</b>	<b>34 311</b>	<b>6 980</b>	<b>2 821</b>
	<b><u>SDN-del 18.1 Norra Farsta</u></b>	<b><u>35 430</u></b>	<b><u>349</u></b>	<b><u>2 131</u></b>	<b><u>454</u></b>	<b><u>3 911</u></b>	<b><u>3 277</u></b>	<b><u>20 021</u></b>	<b><u>3 848</u></b>	<b><u>1 439</u></b>
<b>21605</b>	GUBBÄNGEN	<b>6 043</b>	<b>77</b>	<b>343</b>	<b>51</b>	<b>480</b>	<b>517</b>	<b>3 789</b>	<b>619</b>	<b>167</b>
2160520	Gubbängstorget	5 277	72	302	37	365	424	3 368	556	153
2160530	Gubbängens Gård	766	5	41	14	115	93	421	63	14
<b>21606</b>	HÖKARÄNGEN	<b>10 302</b>	<b>105</b>	<b>555</b>	<b>96</b>	<b>968</b>	<b>877</b>	<b>6 141</b>	<b>1 219</b>	<b>341</b>
2160620	Västra Hökarängen	5 673	44	274	50	503	505	3 398	747	152
2160630	Söndagsvägen	1 868	20	108	20	197	131	1 111	213	68
2160640	Lingvägen	2 761	41	173	26	268	241	1 632	259	121
<b>21608</b>	SKÖNDAL	<b>10 683</b>	<b>107</b>	<b>750</b>	<b>207</b>	<b>1 476</b>	<b>974</b>	<b>5 423</b>	<b>1 056</b>	<b>690</b>
2160820	Bagarfruvägen	4 394	51	234	57	475	417	2 361	536	263
2160830	Västra Sköndal	1 993	9	150	46	296	195	1 053	188	56
2160840	Norra Sköndal	1 097	12	68	16	150	130	504	122	95
2160850	Stora Sköndal	3 199	35	298	88	555	232	1 505	210	276
<b>21609</b>	SVEDMYRA	<b>3 594</b>	<b>35</b>	<b>227</b>	<b>42</b>	<b>410</b>	<b>305</b>	<b>2 129</b>	<b>356</b>	<b>90</b>
2160920	Södra Svedmyra	2 520	28	171	29	210	183	1 605	241	53
2160930	Norra Svedmyra	1 074	7	56	13	200	122	524	115	37
<b>21610</b>	TALLKROGEN	<b>4 808</b>	<b>25</b>	<b>256</b>	<b>58</b>	<b>577</b>	<b>604</b>	<b>2 539</b>	<b>598</b>	<b>151</b>
2161020	Norra Tallkrogen	1 924	13	93	21	199	165	1 078	290	65
2161030	Södra Tallkrogen	2 884	12	163	37	378	439	1 461	308	86

Omr-kod	Stadsdelsomr/SDN-del	Folkm	Folkmängd 2022 - 12 - 31 i åldern							
5-7 siffror	Basområde	totalt	0 år	1 - 5	6	7-15	16-24	25-64	65-79	80- år
	<b><u>SDN-del 18.2 Södra Farsta</u></b>	<b><u>26 389</u></b>	<b><u>282</u></b>	<b><u>1 630</u></b>	<b><u>324</u></b>	<b><u>2 803</u></b>	<b><u>2 546</u></b>	<b><u>14 290</u></b>	<b><u>3 132</u></b>	<b><u>1 382</u></b>
<b>21601</b>	FAGERSJÖ	<b>2 870</b>	<b>28</b>	<b>206</b>	<b>51</b>	<b>372</b>	<b>296</b>	<b>1 593</b>	<b>238</b>	<b>86</b>
2160120	Havsörnstorget	2 164	23	147	37	272	221	1 240	171	53
2160130	Fagersjövägen	706	5	59	14	100	75	353	67	33
<b>21602</b>	FARSTA	<b>15 533</b>	<b>174</b>	<b>929</b>	<b>189</b>	<b>1 649</b>	<b>1 577</b>	<b>8 464</b>	<b>1 836</b>	<b>715</b>
2160210	Farsta Centrum	0	0	0	0	0	0	0	0	0
2160220	Södra Farsta	4 082	39	213	38	426	403	2 213	511	239
2160230	Västra Farsta	2 186	22	187	46	312	150	1 142	247	80
2160240	Östra Farsta	6 399	81	354	68	622	575	3 534	812	353
2160260	Norra Farsta	2 864	32	175	37	289	448	1 574	266	43
<b>21603</b>	FARSTA STRAND	<b>5 545</b>	<b>43</b>	<b>319</b>	<b>63</b>	<b>550</b>	<b>482</b>	<b>2 856</b>	<b>806</b>	<b>426</b>
2160320	Ullerudsbacken	4 347	29	216	47	405	396	2 306	641	307
2160330	Farsta Gård	1 198	14	103	16	145	86	550	165	119
<b>21604</b>	FARSTANÄSET	<b>0</b>	<b>0</b>	<b>0</b>	<b>0</b>	<b>0</b>	<b>0</b>	<b>0</b>	<b>0</b>	<b>0</b>
<b>21607</b>	LARSBODA	<b>2 441</b>	<b>37</b>	<b>176</b>	<b>21</b>	<b>232</b>	<b>191</b>	<b>1 377</b>	<b>252</b>	<b>155</b>
2160720	Västra Larsboda	2 158	36	146	17	202	167	1 249	221	120
2160760	Östra Larsboda	283	0	30	5	30	24	128	31	35

Omr-kod	Stadsdelsomr/SDN-del	Folkm	Folkmängd 2022 - 12 - 31 i åldern							
5-7 siffror	Basområde	totalt	0 år	1 - 5	6	7-15	16-24	25-64	65-79	80- år
<b>22. Hägersten - Älvsjö</b>		<b>125 912</b>	<b>1 645</b>	<b>7 850</b>	<b>1 572</b>	<b>13 405</b>	<b>10 081</b>	<b>73 922</b>	<b>13 413</b>	<b>4 024</b>
	<b><u>SDN-del 21.1 Älvsjö</u></b>	<b><u>32 314</u></b>	<b><u>320</u></b>	<b><u>1 996</u></b>	<b><u>495</u></b>	<b><u>4 468</u></b>	<b><u>3 090</u></b>	<b><u>17 195</u></b>	<b><u>3 504</u></b>	<b><u>1 246</u></b>
<b>21202</b>	<b>HERRÄNGEN</b>	<b>3 896</b>	<b>21</b>	<b>221</b>	<b>62</b>	<b>775</b>	<b>433</b>	<b>1 855</b>	<b>424</b>	<b>105</b>
2120201	Herrängen V	2 620	17	157	40	513	305	1 226	296	66
2120202	Herrängen Ö	1 276	5	64	22	262	128	629	128	39
<b>21203</b>	<b>LISEBERG</b>	<b>1 487</b>	<b>8</b>	<b>81</b>	<b>19</b>	<b>138</b>	<b>117</b>	<b>595</b>	<b>316</b>	<b>213</b>
<b>21204</b>	<b>LÅNGBRO</b>	<b>7 655</b>	<b>45</b>	<b>421</b>	<b>125</b>	<b>1 242</b>	<b>692</b>	<b>3 729</b>	<b>1 020</b>	<b>381</b>
2120401	Långbro V	3 642	22	182	58	555	285	1 630	624	286
2120402	Långbro Ö	4 013	23	239	67	687	407	2 099	396	95
<b>21205</b>	<b>LÅNGSJÖ</b>	<b>3 041</b>	<b>11</b>	<b>171</b>	<b>54</b>	<b>592</b>	<b>360</b>	<b>1 483</b>	<b>277</b>	<b>93</b>
<b>21206</b>	<b>SOLBERGA</b>	<b>12 765</b>	<b>197</b>	<b>894</b>	<b>187</b>	<b>1 325</b>	<b>1 055</b>	<b>7 576</b>	<b>1 168</b>	<b>363</b>
2120620	Norra Solberga	6 171	77	366	79	657	502	3 675	638	177
2120630	Västra Solberga	633	5	29	9	114	91	308	64	15
2120660	Södra Solberga	5 961	117	499	99	554	462	3 593	466	171
<b>21208</b>	<b>ÄLVSJÖ</b>	<b>1 444</b>	<b>12</b>	<b>82</b>	<b>17</b>	<b>163</b>	<b>246</b>	<b>809</b>	<b>92</b>	<b>23</b>
2120820	Västra Älvsjö	1 052	12	75	16	156	125	558	87	23
2120861	Östra Älvsjö: Ind-omr	106	0	0	0	0	7	93	5	0
2120862	Östra Älvsjö: Mässan	286	0	6	0	6	114	158	0	0
<b>21209</b>	<b>ÖRBY SLOTT</b>	<b>2 026</b>	<b>26</b>	<b>126</b>	<b>31</b>	<b>233</b>	<b>187</b>	<b>1 148</b>	<b>207</b>	<b>68</b>

Omr-kod	Stadsdelsomr/SDN-del	Folkm	Folkmängd 2022 - 12 - 31 i åldern							
5-7 siffror	Basområde	totalt	0 år	1 - 5	6	7-15	16-24	25-64	65-79	80- år
	<u>SDN-del 22.1 Liljeholmen</u>	<u>54 186</u>	<u>863</u>	<u>3 514</u>	<u>627</u>	<u>4 750</u>	<u>3 753</u>	<u>34 272</u>	<u>5 242</u>	<u>1 165</u>
21101	ASPUDDEN	8 901	161	506	96	785	549	5 605	1 010	189
2110120	Sankt Sigfrid	5 057	104	321	60	449	271	3 316	445	91
2110130	Örnsberg Nord-Öst	1 460	28	81	7	143	105	921	151	24
2110140	Vinterviken	2 221	29	98	28	180	156	1 288	385	57
2110150	Örnsberg Syd-Öst	163	0	6	0	13	17	80	29	17
21102	GRÖNDAL	9 086	141	583	103	840	621	5 218	1 300	280
2110220	Östra Gröndal	7 856	121	512	85	712	520	4 650	1 035	221
2110230	Ekensberg	1 230	20	71	18	128	101	568	265	59
21106	LILJEHOLMEN	17 172	307	1 357	240	1 692	1 093	10 422	1 633	428
2110620	Nybohov	2 932	34	187	33	220	273	1 720	357	108
2110650	Liljeholmsberget	520	5	33	5	41	13	283	106	36
2110660	Lövholmen	1 940	29	142	17	128	105	1 122	254	143
2110670	Årstaäng	1 364	32	119	16	166	56	851	105	19
2110681	Nyboda Ö <sup>3</sup>	10 412	208	876	170	1 137	646	6 442	811	122
2110682	Nyboda V	5	0	0	0	0	0	5	0	0
21107	MIDSOMMARKRANSEN	11 917	186	708	112	947	819	8 104	854	187
2110720	Svandammen	5 289	88	287	47	369	353	3 624	428	93
2110730	Fastlagsvägen	2 568	39	148	30	230	166	1 685	221	49
2110740	Telefonplan	2 652	32	112	17	202	174	1 910	165	40
2110760	Telefonfabriken	1 408	27	161	18	146	126	885	40	5
21109	VÄSTBERGA	6 809	64	349	75	469	655	4 700	422	75
2110920	Karusellvägen	1 724	15	85	18	106	235	1 088	145	32
2110930	Korp mossen	955	0	41	20	142	129	500	100	21
2110940	Hökmossen	1 518	11	54	16	76	119	1 132	95	15
2110960	Mikrofonvägen	2 512	36	168	21	145	170	1 890	75	7
2110970	Västberga Gård	42	0	0	0	0	0	36	6	0
2110980	Vretensborg	53	0	0	0	0	0	49	0	0
2110990	Upplagsvägen	5	0	0	0	0	0	5	0	0
2110370	Örnsberg Syd-Väst <sup>4</sup>	301	5	11	0	17	16	223	23	6

3) Bostadsområdet Liljeholmskajen ingår i Nyboda Ö

4) Örnsberg Syd-Väst ligger geografiskt i stadsdelen Hägersten, men befolkningen räknas till SDN-del Liljeholmen

Omr-kod	STADSDEL	Folkm totalt	Folkmängd 2022 - 12 - 31 i åldern							
			0 år	1 - 5	6	7-15	16-24	25-64	65-79	80- år
<b>5-7 siffror</b>	<b>Basområde</b>									
	<b><u>SDN-del 23.1 Norra Hägersten</u></b>	<b><u>14 036</u></b>	<b><u>149</u></b>	<b><u>835</u></b>	<b><u>180</u></b>	<b><u>2 007</u></b>	<b><u>1 314</u></b>	<b><u>7 098</u></b>	<b><u>1 878</u></b>	<b><u>575</u></b>
<b>21103</b>	<b>HÄGERSTEN<sup>4</sup></b>	<b>9 651</b>	<b>112</b>	<b>591</b>	<b>122</b>	<b>1 253</b>	<b>813</b>	<b>4 984</b>	<b>1 344</b>	<b>432</b>
2110310	Axelsbergs Torg	208	0	0	0	0	5	14	105	85
2110320	Klubbacken	1 101	14	37	8	61	59	704	168	50
2110330	Axelsberg Syd-Öst	1 302	19	94	15	160	114	698	148	54
2110340	Stensborg	1 191	8	62	15	178	141	607	137	43
2110350	Sankt Mickelsgatan	2 013	19	121	34	329	209	1 001	244	56
2110360	Örnsbergs Industriomr	1 229	26	133	25	210	64	660	92	19
2110380	Hägerstenshamnen	903	14	65	16	102	58	432	178	38
2110390	Axelsberg Nord	1 704	12	79	9	212	165	868	272	87
<b>21108</b>	<b>MÄLARHÖJDEN</b>	<b>4 385</b>	<b>37</b>	<b>244</b>	<b>58</b>	<b>754</b>	<b>501</b>	<b>2 114</b>	<b>534</b>	<b>143</b>
2110810	Norra Mälarhöjden	3 755	30	203	45	661	439	1 776	473	128
2110820	Gulddragaren	630	7	41	13	93	62	338	61	15
	<b><u>SDN-del 23.2 Södra Hägersten</u></b>	<b><u>25 376</u></b>	<b><u>313</u></b>	<b><u>1 505</u></b>	<b><u>270</u></b>	<b><u>2 180</u></b>	<b><u>1 924</u></b>	<b><u>15 357</u></b>	<b><u>2 789</u></b>	<b><u>1 038</u></b>
<b>21105</b>	<b>HÄGERSTENSÅSEN</b>	<b>8 101</b>	<b>91</b>	<b>443</b>	<b>74</b>	<b>590</b>	<b>667</b>	<b>5 323</b>	<b>736</b>	<b>177</b>
2110520	Norra Hägerstensåsen	1 983	16	98	21	114	171	1 328	200	35
2110530	Södra Hägerstensåsen	6 118	75	345	53	476	496	3 995	536	142
<b>21201</b>	<b>FRUÄNGEN</b>	<b>9 777</b>	<b>121</b>	<b>608</b>	<b>121</b>	<b>869</b>	<b>693</b>	<b>5 730</b>	<b>1 110</b>	<b>525</b>
<b>21207</b>	<b>VÄSTERTORP</b>	<b>7 498</b>	<b>101</b>	<b>454</b>	<b>75</b>	<b>721</b>	<b>564</b>	<b>4 304</b>	<b>943</b>	<b>336</b>

4) stadsdelen HÄGERSTEN exkl basområdet Örnsberg Syd-Väst

Omr-kod	STADSDEL	Folkm totalt	Folkmängd 2022 - 12 - 31 i åldern							
			0 år	1 - 5	6	7-15	16-24	25-64	65-79	80- år
<b>5-7 siffror</b>	<b>Basområde</b>									
<b>24. Skärholmen</b>		<b>37 151</b>	<b>381</b>	<b>2 191</b>	<b>477</b>	<b>4 208</b>	<b>4 294</b>	<b>20 332</b>	<b>3 807</b>	<b>1 461</b>
	<b><u>SDN-del 24.1 Skärholmen</u></b>	<b><u>37 151</u></b>	<b><u>381</u></b>	<b><u>2 191</u></b>	<b><u>477</u></b>	<b><u>4 208</u></b>	<b><u>4 294</u></b>	<b><u>20 332</u></b>	<b><u>3 807</u></b>	<b><u>1 461</u></b>
<b>21701</b>	<b>BREDÄNG</b>	<b>10 571</b>	<b>116</b>	<b>650</b>	<b>137</b>	<b>1 110</b>	<b>1 188</b>	<b>5 997</b>	<b>1 024</b>	<b>349</b>
2170120	Bredängs Allé	9 152	99	594	119	932	980	5 262	874	292
2170130	Yttre Bredäng	1 419	17	56	18	178	208	735	150	57
2170160	Södra Bredäng	0	0	0	0	0	0	0	0	0
<b>21702</b>	<b>SÄTRA</b>	<b>7 695</b>	<b>92</b>	<b>436</b>	<b>96</b>	<b>922</b>	<b>824</b>	<b>4 098</b>	<b>853</b>	<b>374</b>
2170220	Sätra Torg	5 667	73	320	69	618	582	3 094	639	272
2170230	Norra Sätra	2 023	19	116	27	304	241	1 000	214	102
2170260	Södra Sätra	5	0	0	0	0	0	5	0	0
<b>21703</b>	<b>SKÄRHOLMEN</b>	<b>8 615</b>	<b>50</b>	<b>443</b>	<b>116</b>	<b>930</b>	<b>1 054</b>	<b>4 515</b>	<b>1 060</b>	<b>447</b>
2170310	Skärholmens Centrum	992	0	40	10	68	91	454	192	136
2170321	Skärholmens Gård	848	6	35	10	107	110	448	99	33
2170322	Mellersta Skärholmen	5 530	34	314	71	597	661	2 979	645	229
2170330	Södra Skärholmen	1 245	9	54	25	158	192	634	124	49
<b>21704</b>	<b>VÅRBERG</b>	<b>10 270</b>	<b>123</b>	<b>662</b>	<b>128</b>	<b>1 246</b>	<b>1 228</b>	<b>5 722</b>	<b>870</b>	<b>291</b>
2170420	Östra Vårberg	7 918	107	546	95	971	840	4 560	618	181
2170430	Västra Vårberg	2 352	16	116	33	275	388	1 162	252	110
	<b>På kommunen skrivna</b>	<b>3 020</b>	<b>8</b>	<b>95</b>	<b>28</b>	<b>180</b>	<b>196</b>	<b>2 277</b>	<b>204</b>	<b>32</b>



**Tabell 3 Folkmängd 2022-12-31 områdesvis**

Kod	Benämning	Folkm	Folkmängd 2022- 12 - 31 i åldern							
		totalt	0 år	1 - 5	6	7-15	16-24	25-64	65-79	80- år
<b>0</b>	<b>HELA STADEN</b>	<b>984 748</b>	<b>11 323</b>	<b>54 464</b>	<b>10 817</b>	<b>94 852</b>	<b>90 527</b>	<b>567 561</b>	<b>117 312</b>	<b>37 892</b>
<b>1</b>	<b>INRE STADEN</b>	<b>355 304</b>	<b>4 146</b>	<b>16 237</b>	<b>2 838</b>	<b>25 141</b>	<b>29 609</b>	<b>209 789</b>	<b>51 077</b>	<b>16 467</b>
<b>10</b>	<b>GAMLA STAN-CITYOMRÅDET</b>	<b>5 299</b>	<b>31</b>	<b>147</b>	<b>26</b>	<b>351</b>	<b>483</b>	<b>3 088</b>	<b>901</b>	<b>272</b>
101	<i>Stockholms domkyrkodistrikt</i>	5 299	31	147	26	351	483	3 088	901	272
<b>10101</b>	<b>Storkyrkan</b>	<b>3 143</b>	<b>19</b>	<b>84</b>	<b>16</b>	<b>218</b>	<b>315</b>	<b>1 722</b>	<b>595</b>	<b>174</b>
1010110	Tre Kronor	24	0	0	0	0	5	15	5	0
1010120	Skeppsbron	460	0	7	0	29	49	273	79	21
1010130	Munkbron	1 169	9	51	9	92	119	663	184	42
1010140	Stortorget	1 490	10	25	5	97	143	771	328	111
<b>10102</b>	<b>Klara</b>	<b>1 890</b>	<b>11</b>	<b>57</b>	<b>10</b>	<b>124</b>	<b>151</b>	<b>1 166</b>	<b>278</b>	<b>93</b>
1010201	Centralstationen N	251	0	7	0	5	15	118	71	35
1010202	Centralstationen S	0	0	0	0	0	0	0	0	0
1010210	Tegelbacken	312	5	16	5	22	24	187	42	15
1010220	Klara Kyrka	158	5	0	0	11	6	80	34	22
1010230	Centralposten	386	0	10	0	36	38	242	49	8
1010240	Oscarsteatern	146	0	5	0	5	8	107	21	5
1010250	Brunkeberg	172	0	6	0	22	18	109	12	5
1010260	Hötorgscity	36	0	0	0	0	0	30	0	0
1010270	Hötorget	28	0	0	0	0	0	20	5	0
1010280	Sergels Torg	26	0	0	0	0	0	23	0	0
1010290	Oxtorget	374	0	12	0	22	38	250	43	6
<b>10103</b>	<b>Jakob</b>	<b>266</b>	<b>0</b>	<b>6</b>	<b>0</b>	<b>9</b>	<b>17</b>	<b>200</b>	<b>28</b>	<b>5</b>
1010310	Norrländsgatan	172	0	5	0	0	8	141	13	0
1010320	Gallerian	7	0	0	0	0	0	6	0	0
1010330	Norrmalmstorg	0	0	0	0	0	0	0	0	0
1010340	Kungsträdgården	19	0	0	0	0	0	15	0	0
1010350	Blasieholmen	8	0	0	0	0	0	5	0	0
1010360	Skeppsholmen	58	0	0	0	7	6	31	11	0

Kod	Benämning	Folkm	Folkmängd 2022 - 12 - 31 i åldern							
		totalt	0 år	1 - 5	6	7-15	16-24	25-64	65-79	80- år
<b>11</b>	<b>VASASTADSOMRÅDET</b>	<b>68 792</b>	<b>1 000</b>	<b>3 430</b>	<b>524</b>	<b>4 698</b>	<b>5 548</b>	<b>41 882</b>	<b>9 056</b>	<b>2 654</b>
111	Stockholms Sankt Johannes	12 325	158	584	115	854	850	7 502	1 673	589
<b>11101</b>	<b>Södra Johannes</b>	<b>2 133</b>	<b>27</b>	<b>106</b>	<b>22</b>	<b>136</b>	<b>141</b>	<b>1 236</b>	<b>365</b>	<b>100</b>
1110111	Brunnsgatan N	416	5	15	5	29	28	279	52	5
1110112	Brunnsgatan S	512	5	22	5	34	24	246	129	50
1110120	Johannes Kyrka	1 205	20	69	13	73	89	711	184	46
<b>11102</b>	<b>Norra Johannes</b>	<b>10 192</b>	<b>131</b>	<b>478</b>	<b>93</b>	<b>718</b>	<b>709</b>	<b>6 266</b>	<b>1 308</b>	<b>489</b>
1110210	Wenner Gren Center	405	11	42	8	20	0	318	5	0
1110220	Vanadislunden	4 951	59	222	52	324	351	3 139	557	247
1110230	Surbrunnssområdet	2 811	35	114	18	223	208	1 690	381	142
1110240	Norra Real	1 677	20	82	13	130	122	922	311	77
1110250	Elverket	348	6	18	0	21	27	197	56	21
112	Stockholms Adolf Fredrik	8 862	110	401	61	583	847	5 415	1 133	312
<b>11201</b>	<b>Södra Adolf Fredrik</b>	<b>4 423</b>	<b>42</b>	<b>169</b>	<b>32</b>	<b>266</b>	<b>451</b>	<b>2 711</b>	<b>597</b>	<b>155</b>
1120110	Tegnerlunden	1 843	16	73	15	95	199	1 150	243	52
1120120	Tandläkarhögskolan	417	5	9	5	28	51	221	67	33
1120131	Norra Bantorget Ö	1 019	10	41	6	70	111	636	121	24
1120132	Norra Bantorget V	0	0	0	0	0	0	0	0	0
1120140	Adolf Fredriks Kyrka	491	5	15	5	29	41	295	78	25
1120150	Skandiahuset	652	8	31	5	44	49	408	88	21
<b>11202</b>	<b>Norra Adolf Fredrik</b>	<b>4 439</b>	<b>68</b>	<b>232</b>	<b>29</b>	<b>317</b>	<b>396</b>	<b>2 704</b>	<b>536</b>	<b>157</b>
1120210	Kungsstenen	2 722	47	146	17	214	244	1 629	329	96
1120220	Saltmätargatan	379	5	19	5	29	36	228	43	17
1120230	Sjökatten	1 338	17	67	9	74	116	847	164	44

Kod	Benämning	Folkm	Folkmängd 2022 - 12 - 31 i åldern							
		totalt	0 år	1 - 5	6	7-15	16-24	25-64	65-79	80- år
113	Stockholms Gustav Vasa	15 058	188	685	126	1 105	1 279	8 771	2 215	689
<b>11301</b>	<b>Gustav Vasa</b>	<b>15 058</b>	<b>188</b>	<b>685</b>	<b>126</b>	<b>1 105</b>	<b>1 279</b>	<b>8 771</b>	<b>2 215</b>	<b>689</b>
1130110	Atlasområdet	2 123	31	92	11	72	168	1 475	224	50
1130120	Gustav Vasa Kyrka	4 532	58	244	50	357	325	2 452	800	246
1130130	Observatoriegatan	3 829	50	188	33	319	347	2 169	557	166
1130140	Sabbatsberg	1 706	13	68	15	198	184	929	193	106
1130150	Polstjärnan	1 214	18	48	6	54	102	793	160	33
1130160	Observatorielunden	61	0	0	0	0	15	30	10	0
1130170	Betlehems kyrkan	1 593	16	43	11	103	138	923	271	88
114	Stockholms Sankt Matteus	32 547	544	1 760	222	2 156	2 572	20 194	4 035	1 064
<b>11401</b>	<b>Östra Matteus</b>	<b>13 510</b>	<b>207</b>	<b>702</b>	<b>104</b>	<b>970</b>	<b>1 027</b>	<b>8 194</b>	<b>1 852</b>	<b>454</b>
1140110	Norrtull	164	5	0	0	5	16	121	12	8
1140120	Tre Liljor	4 426	63	232	43	323	324	2 592	682	167
1140130	Matteus Kyrka	3 319	49	172	29	238	237	2 076	417	101
1140140	Hälsingehöjden	3 570	52	186	16	272	284	2 136	508	116
1140150	Centralgaraget	2 031	40	111	16	134	166	1 269	233	62
<b>11402</b>	<b>Västra Matteus</b>	<b>19 037</b>	<b>337</b>	<b>1 058</b>	<b>118</b>	<b>1 186</b>	<b>1 545</b>	<b>12 000</b>	<b>2 183</b>	<b>610</b>
1140211	Hagastaden	2 763	63	222	20	180	183	2 021	68	6
1140212	Hudiksvallsgatan	346	5	6	0	18	29	205	70	14
1140220	Birkagården	1 827	33	75	9	108	332	1 074	165	31
1140230	Rörstrand	7 211	128	398	36	430	474	4 545	968	232
1140240	Rödaberget	4 613	69	249	29	297	326	2 801	574	268
1140250	S:t Eriksplan	2 277	41	108	23	153	201	1 354	338	59

Kod	Benämning	Folkm	Folkmängd 2022 - 12 - 31 i åldern							
		totalt	0 år	1 - 5	6	7-15	16-24	25-64	65-79	80- år
<b>12</b>	<b>ÖSTERMALMSOMRÅDET</b>	<b>83 462</b>	<b>872</b>	<b>3 900</b>	<b>745</b>	<b>5 780</b>	<b>8 995</b>	<b>46 066</b>	<b>12 364</b>	<b>4 740</b>
121	Stockholms Engelbrekt	32 602	390	1 703	354	2 328	4 471	18 851	3 401	1 104
<b>12101</b>	<b>Engelbrekts k:a</b>	<b>12 365</b>	<b>158</b>	<b>608</b>	<b>118</b>	<b>1 033</b>	<b>1 085</b>	<b>6 508</b>	<b>2 101</b>	<b>754</b>
1210110	Roslagstull	3 007	38	157	20	205	270	1 806	406	105
1210120	Lärkstaden	2 381	21	114	18	207	218	1 166	456	181
1210131	Danderydsplan V	1 633	23	80	26	158	132	872	256	86
1210132	Danderydsplan Ö	1 224	22	53	14	105	107	589	250	84
1210140	Eriksberg	1 695	20	102	25	162	159	817	303	107
1210151	Stureplan Ö	112	5	5	0	5	10	66	21	5
1210152	Stureplan V	0	0	0	0	0	0	0	0	0
1210161	Humlegården Ö	647	9	28	5	65	55	344	115	28
1210162	Humlegården V	0	0	0	0	0	0	0	0	0
1210171	Stureparken Ö	874	8	32	6	66	72	452	143	95
1210172	Stureparken V	789	14	38	5	62	62	393	151	64
<b>12102</b>	<b>Tekniska Högskolan</b>	<b>5 927</b>	<b>32</b>	<b>142</b>	<b>44</b>	<b>269</b>	<b>1 431</b>	<b>3 527</b>	<b>333</b>	<b>149</b>
1210210	Roslagstulls Sjukhus	2 691	13	70	28	165	661	1 423	227	104
1210220	Östra Station	1 957	14	39	9	82	357	1 313	99	44
1210231	Lill Janssskogen Ö	0	0	0	0	0	0	0	0	0
1210232	Lill Janssskogen V	1 277	5	33	7	22	413	789	7	0
<b>12103</b>	<b>Universitetet</b>	<b>4 838</b>	<b>28</b>	<b>98</b>	<b>21</b>	<b>121</b>	<b>1 355</b>	<b>3 012</b>	<b>157</b>	<b>46</b>
1210320	Ekhagen	4 410	28	82	17	100	1 223	2 814	109	37
1210330	Frescati	60	0	0	0	5	6	39	6	5
1210340	Albano	206	0	5	0	0	108	92	0	0
1210350	Stora Skuggan	162	0	11	5	16	18	67	41	6
<b>12104</b>	<b>Hjorthagen-Värtahamnen</b>	<b>9 472</b>	<b>172</b>	<b>855</b>	<b>171</b>	<b>905</b>	<b>600</b>	<b>5 804</b>	<b>810</b>	<b>155</b>
1210410	Centrala Hjorthagen	2 433	22	107	22	153	183	1 517	343	86
1210421	Storängstorget	2 421	55	255	49	226	213	1 497	113	13
1210422	Husarviksparken	4 076	87	433	94	487	186	2 416	323	50
1210423	Ropsten	532	8	60	6	39	18	366	30	5
1210431	Norra Hamnvägen	6	0	0	0	0	0	6	0	0
1210432	Södra Hamnvägen	5	0	0	0	0	0	0	0	0

Kod	Benämning	Folkm	Folkmängd 2022 - 12 - 31 i åldern							
		totalt	0 år	1 - 5	6	7-15	16-24	25-64	65-79	80- år
122	<i>Stockholms Hedvig Eleonora</i>	11 184	100	521	79	668	996	6 175	1 930	715
<b>12201</b>	<b>Hedvig Eleonora</b>	<b>11 184</b>	<b>100</b>	<b>521</b>	<b>79</b>	<b>668</b>	<b>996</b>	<b>6 175</b>	<b>1 930</b>	<b>715</b>
1220110	Östermalmshallen	373	5	16	0	26	34	211	54	27
1220120	Dramatiska Teatern	431	0	19	5	25	32	242	88	20
1220130	Östermalmstorg	2 799	21	120	20	172	263	1 499	518	186
1220140	Skvalberget	466	6	17	0	12	33	285	85	28
1220150	Tyskbagarområdet	4 305	53	223	32	247	370	2 384	704	292
1220160	Hedvig Eleonora Kyrka	1 044	6	48	10	65	86	593	186	50
1220170	Kronkvarnen	1 766	9	78	12	121	178	961	295	112
123	<i>Stockholms Oscar</i>	39 676	382	1 676	312	2 784	3 528	21 040	7 033	2 921
<b>12301</b>	<b>Oscars k:a</b>	<b>16 102</b>	<b>145</b>	<b>720</b>	<b>133</b>	<b>1 247</b>	<b>1 372</b>	<b>7 898</b>	<b>3 213</b>	<b>1 374</b>
1230110	Karlaplan	1 275	6	40	10	105	126	520	334	134
1230120	Historiska Muséet	2 924	31	134	33	191	276	1 531	499	229
1230130	Strandvägen	4 524	49	240	32	362	373	2 386	818	264
1230140	Oscarskyrkan	2 359	22	111	27	170	184	1 075	527	243
1230150	Garnisonen	8	0	0	0	0	0	8	0	0
1230161	Gustav Adolfskyrkan V	2 602	14	101	13	194	215	1 156	589	320
1230162	Gustav Adolfskyrkan Ö	2 404	23	94	18	225	198	1 220	442	184
1230170	Diplomatstaden	6	0	0	0	0	0	0	5	0
<b>12302</b>	<b>Djurgården</b>	<b>814</b>	<b>6</b>	<b>34</b>	<b>10</b>	<b>72</b>	<b>62</b>	<b>378</b>	<b>167</b>	<b>85</b>
1230210	Djurgårdsstaden	420	5	12	0	24	35	204	91	50
1230220	Södra Djurgården	394	5	22	9	48	27	174	76	35
<b>12303</b>	<b>Gärdet</b>	<b>22 760</b>	<b>231</b>	<b>922</b>	<b>169</b>	<b>1 465</b>	<b>2 094</b>	<b>12 764</b>	<b>3 653</b>	<b>1 462</b>
1230300	Hästgardet	2 592	24	152	31	267	199	1 309	438	172
1230310	Olaus Petri Kyrka	3 915	39	151	31	243	286	2 165	708	292
1230320	Tessinparken	4 072	59	156	31	227	303	2 167	802	327
1230330	Smedsbacken	5 895	50	167	17	210	743	3 646	771	291
1230340	Fågelberget	0	0	0	0	0	0	0	0	0
1230350	Kampementsbacken**	2 066	7	53	11	115	199	1 025	418	238
1230360	Öregrundsgatan	2 592	26	118	23	190	263	1 480	363	129
1230370	Tegeludden	1 504	26	117	22	199	85	913	132	10
1230380	Frihamnen	5	0	0	0	0	0	5	0	0
1230390	Ladugårdsgärdet	120	0	8	5	14	16	55	21	5

\*\* här ingår de boende på Norra Djurgården

Kod	Benämning	Folkm	Folkmängd 2022 - 12 - 31 i åldern							
		totalt	0 år	1 - 5	6	7-15	16-24	25-64	65-79	80- år
<b>13</b>	<b>KUNGSHOLMSOMRÅDET</b>	<b>70 839</b>	<b>887</b>	<b>3 245</b>	<b>526</b>	<b>4 586</b>	<b>4 894</b>	<b>44 189</b>	<b>9 451</b>	<b>3 061</b>
131	Kungsholmen	19 934	227	771	135	1 175	1 444	11 653	3 379	1 150
<b>13101</b>	<b>Kungsholm</b>	<b>19 934</b>	<b>227</b>	<b>771</b>	<b>135</b>	<b>1 175</b>	<b>1 444</b>	<b>11 653</b>	<b>3 379</b>	<b>1 150</b>
1310100	Stadshuset	223	0	0	0	0	0	10	86	125
1310110	Eira	2 532	22	86	19	178	228	1 291	518	190
1310120	Kungsklippan	4 141	38	129	27	212	298	2 663	613	161
1310130	Kungsbroplan	1 665	20	90	11	143	99	974	266	62
1310140	Tekniska Nämndhuset	223	5	16	5	11	8	119	49	14
1310150	Landstingshuset	1 981	23	59	8	92	143	1 165	356	135
1310160	Pontonjärparken	2 977	41	114	22	120	207	1 797	523	153
1310170	S:t Eriks Sjukhus	1 673	13	87	8	149	125	815	344	132
1310180	Wargentinsgatan	2 661	47	111	20	155	195	1 706	332	95
1310190	Kronoberg	1 858	20	79	17	114	140	1 113	292	83
132	Stockholms Sankt Görän	41 633	552	2 075	304	2 648	2 769	26 744	4 900	1 641
<b>13201</b>	<b>Östra S:t Görän</b>	<b>16 784</b>	<b>209</b>	<b>744</b>	<b>90</b>	<b>896</b>	<b>1 161</b>	<b>10 806</b>	<b>2 111</b>	<b>767</b>
1320110	Karlsvik	2 488	39	132	17	149	162	1 619	289	81
1320120	Hemmet	1 260	13	47	6	74	85	801	182	52
1320130	Fridhemsplan	1 306	11	49	7	113	105	795	164	62
1320140	S:t Eriksgatan	5 345	62	229	31	281	387	3 343	726	286
1320150	Alströmergatan	6 385	84	287	29	279	422	4 248	750	286
<b>13202</b>	<b>Marieberg</b>	<b>3 237</b>	<b>40</b>	<b>144</b>	<b>24</b>	<b>220</b>	<b>206</b>	<b>1 711</b>	<b>610</b>	<b>282</b>
1320210	Rålambshov	1 125	16	68	10	81	57	600	201	92
1320220	Svedbergsplan	956	15	37	5	57	60	601	139	44
1320230	Centrala Marieberg	71	0	5	0	5	6	42	11	5
1320240	Mariebergsparken	1 085	9	34	10	79	83	468	259	143

Kod	Benämning	Folkm	Folkmängd 2022 - 12 - 31 i åldern							
		totalt	0 år	1 - 5	6	7-15	16-24	25-64	65-79	80- år
<b>13203</b>	<b>Stadshagen</b>	<b>8 257</b>	<b>118</b>	<b>569</b>	<b>83</b>	<b>760</b>	<b>537</b>	<b>5 301</b>	<b>728</b>	<b>161</b>
1320310	Östra Stadshagen	1 622	8	33	5	37	206	1 045	207	82
1320320	S:t Görans Sjukhus	1 668	28	117	17	138	62	1 054	211	41
1320330	Lindhagensplan	0	0	0	0	0	0	0	0	0
1320340	Östra Hornsberg	4 966	82	419	62	585	269	3 201	310	38
<b>13204</b>	<b>Kristineberg</b>	<b>7 984</b>	<b>134</b>	<b>453</b>	<b>83</b>	<b>592</b>	<b>520</b>	<b>5 223</b>	<b>808</b>	<b>171</b>
1320410	Västra Kristineberg	3 619	43	169	26	207	252	2 427	386	109
1320420	Thorildsplan	2 669	54	109	16	154	201	1 843	239	53
1320430	Västra Hornsberg	1 696	37	175	41	231	67	953	183	9
<b>13205</b>	<b>Fredhäll</b>	<b>5 371</b>	<b>51</b>	<b>165</b>	<b>24</b>	<b>180</b>	<b>345</b>	<b>3 703</b>	<b>643</b>	<b>260</b>
1320500	Fredhäll	5 371	51	165	24	180	345	3 703	643	260
<i>133</i>	<i>Essinge</i>	<i>9 272</i>	<i>108</i>	<i>399</i>	<i>87</i>	<i>763</i>	<i>681</i>	<i>5 792</i>	<i>1 172</i>	<i>270</i>
<b>13301</b>	<b>Lilla Essingen</b>	<b>4 758</b>	<b>59</b>	<b>210</b>	<b>35</b>	<b>274</b>	<b>266</b>	<b>3 193</b>	<b>604</b>	<b>117</b>
1330100	Lilla Essingen	4 758	59	210	35	274	266	3 193	604	117
<b>13302</b>	<b>Stora Essingen</b>	<b>4 514</b>	<b>49</b>	<b>189</b>	<b>52</b>	<b>489</b>	<b>415</b>	<b>2 599</b>	<b>568</b>	<b>153</b>
1330200	Stora Essingen	4 514	49	189	52	489	415	2 599	568	153

Kod	Benämning	Folkm	Folkmängd 2022 - 12 - 31 i åldern							
		totalt	0 år	1 - 5	6	7-15	16-24	25-64	65-79	80- år
<b>14</b>	<b>SÖDERMALMSOMRÅDET</b>	<b>126 912</b>	<b>1 356</b>	<b>5 515</b>	<b>1 017</b>	<b>9 726</b>	<b>9 689</b>	<b>74 564</b>	<b>19 305</b>	<b>5 740</b>
141	Stockholms Maria Magdalena	19 524	209	843	140	1 507	1 383	11 149	3 381	912
<b>14101</b>	<b>Mariatorget</b>	<b>14 897</b>	<b>162</b>	<b>616</b>	<b>107</b>	<b>1 092</b>	<b>980</b>	<b>8 693</b>	<b>2 562</b>	<b>685</b>
1410110	Mariaberget	2 710	41	86	21	124	191	1 647	460	140
1410120	Maria Kyrka	3 657	33	138	26	276	227	2 077	684	196
1410130	Swedenborgsgatan	5 386	65	243	36	409	343	3 158	901	231
1410140	Gullfjärdsplan	1 487	9	55	12	122	102	818	296	73
1410150	Bergsgruvan	1 657	14	94	12	161	117	993	221	45
<b>14102</b>	<b>Södra Station</b>	<b>4 627</b>	<b>47</b>	<b>227</b>	<b>33</b>	<b>415</b>	<b>403</b>	<b>2 456</b>	<b>819</b>	<b>227</b>
1410210	Södra Station Väst	1 861	21	106	16	191	175	1 004	279	69
1410220	Södra Station Öst	2 766	26	121	17	224	228	1 452	540	158
142	Högalid	31 797	347	1 306	225	2 115	2 294	18 809	4 907	1 794
<b>14201</b>	<b>Norra Högalid</b>	<b>13 895</b>	<b>173</b>	<b>496</b>	<b>80</b>	<b>659</b>	<b>915</b>	<b>8 952</b>	<b>1 929</b>	<b>691</b>
1420110	Högalidskyrkan	5 217	83	251	43	315	302	3 205	729	289
1420120	Skinnarviksringen	2 436	26	60	10	93	176	1 627	316	128
1420130	Ludvigsberg	1 198	15	51	8	94	89	592	254	95
1420140	Bergsund	5 044	49	134	19	157	348	3 528	630	179
<b>14202</b>	<b>Mellersta Högalid</b>	<b>11 107</b>	<b>109</b>	<b>502</b>	<b>89</b>	<b>831</b>	<b>883</b>	<b>6 445</b>	<b>1 699</b>	<b>549</b>
1420210	Hornstull	4 567	42	206	31	366	359	2 517	729	317
1420220	Bysistäppan	1 955	24	93	13	142	145	1 116	325	97
1420230	Södra Nämndhuset	2 333	21	86	26	138	165	1 520	330	47
1420240	Zinkensdamm	2 252	22	117	19	185	214	1 292	315	88
<b>14203</b>	<b>Södra Högalid</b>	<b>4 288</b>	<b>34</b>	<b>187</b>	<b>40</b>	<b>407</b>	<b>347</b>	<b>2 199</b>	<b>739</b>	<b>335</b>
1420310	Södersjukhuset	464	7	12	5	29	47	295	60	11
1420320	Tanto	1 377	5	63	13	154	92	620	261	169
1420330	Sköldgatan Syd	1 324	10	64	9	107	115	764	213	42
1420350	Tantolunden	80	5	11	5	15	8	38	0	0
1420360	Sköldgatan Nord	1 043	9	37	12	102	85	482	203	113
<b>14204</b>	<b>Reimersholme-Långholmen</b>	<b>2 507</b>	<b>31</b>	<b>121</b>	<b>16</b>	<b>218</b>	<b>149</b>	<b>1 213</b>	<b>540</b>	<b>219</b>
1420410	Långholmen	155	0	5	0	17	14	81	33	5
1420420	Reimersholme	2 352	31	116	15	201	135	1 132	507	215



Kod	Benämning	Folkm	Folkmängd 2022 - 12 - 31 i åldern							
		totalt	0 år	1 - 5	6	7-15	16-24	25-64	65-79	80- år
143	Stockholms Katarina	35 110	330	1 316	262	2 244	2 863	21 211	5 374	1 510
<b>14301</b>	<b>Västra Katarina</b>	<b>14 409</b>	<b>106</b>	<b>519</b>	<b>95</b>	<b>884</b>	<b>1 286</b>	<b>8 454</b>	<b>2 267</b>	<b>798</b>
1430120	Västra Åsö	1 909	10	44	12	105	262	997	369	110
1430130	Blekingetäppan	2 555	26	115	29	178	192	1 539	389	87
1430140	Helgalunden	4 637	44	174	26	264	370	2 760	659	340
1430150	Eriksdal	2 032	8	42	9	79	115	1 254	436	89
1430160	Åsötorget	1 436	11	49	9	98	179	918	141	31
1430170	Skanstull	0	0	0	0	0	0	0	0	0
1430180	Rosenlund	1 840	7	95	10	160	168	986	273	141
<b>14302</b>	<b>Östra Katarina</b>	<b>20 701</b>	<b>224</b>	<b>797</b>	<b>167</b>	<b>1 360</b>	<b>1 577</b>	<b>12 757</b>	<b>3 107</b>	<b>712</b>
1430210	Mosebacke	2 211	20	103	24	153	158	1 366	309	78
1430220	Östra Åsö	5 094	44	196	40	318	444	3 143	735	174
1430230	Katarina Kyrka	2 485	20	87	14	169	198	1 437	464	96
1430240	Bjurholmsplan	5 856	73	221	49	340	407	3 746	855	165
1430250	Nytorget	5 051	67	190	40	380	370	3 064	742	198
1430260	Stadsgården	5	0	0	0	0	0	0	0	0

Kod	Benämning	Folkm	Folkmängd 2022 - 12 - 31 i åldern							
		totalt	0 år	1 - 5	6	7-15	16-24	25-64	65-79	80- år
<b>144</b>	<b>Stockholms Sofia</b>	<b>40 481</b>	<b>470</b>	<b>2 050</b>	<b>390</b>	<b>3 860</b>	<b>3 149</b>	<b>23 395</b>	<b>5 643</b>	<b>1 524</b>
<b>14401</b>	<b>Norra Sofia</b>	<b>8 188</b>	<b>78</b>	<b>314</b>	<b>57</b>	<b>523</b>	<b>607</b>	<b>5 066</b>	<b>1 189</b>	<b>354</b>
1440110	Ersta	916	7	16	0	39	115	524	157	56
1440120	Sofia Kyrka	7 271	71	298	55	484	492	4 542	1 031	298
1440130	Masthamnen	0	0	0	0	0	0	0	0	0
<b>14402</b>	<b>Södra Sofia</b>	<b>11 685</b>	<b>82</b>	<b>457</b>	<b>102</b>	<b>974</b>	<b>888</b>	<b>6 177</b>	<b>2 283</b>	<b>722</b>
1440210	Tullgården	1 301	10	46	8	70	100	814	216	37
1440220	Vita Bergen	3 174	21	101	23	258	267	1 899	480	125
1440230	Blecktornet	2 333	18	91	21	164	145	1 354	422	118
1440240	Vintertullen	1 473	14	70	11	153	148	586	331	160
1440250	Barnängen	2 218	13	108	30	210	135	976	541	205
1440260	Mjårdgränd	1 186	6	41	9	119	93	548	293	77
<b>14403</b>	<b>Södra Hammarbyhamnen</b>	<b>20 608</b>	<b>310</b>	<b>1 279</b>	<b>231</b>	<b>2 363</b>	<b>1 654</b>	<b>12 152</b>	<b>2 171</b>	<b>448</b>
1440311	Danviksklippan	2 549	36	145	22	241	173	1 420	423	89
1440312	Sickla Udde	5 384	64	334	51	675	428	3 144	574	114
1440321	Luma	7 236	115	423	90	852	632	4 237	716	171
1440322	Mårtensdal	5 439	95	377	68	595	421	3 351	458	74

Kod	Benämning	Folkm	Folkmängd 2022 - 12 - 31 i åldern							
		totalt	0 år	1 - 5	6	7-15	16-24	25-64	65-79	80- år
<b>2</b>	<b>YTTRE STADEN</b>	<b>626 424</b>	<b>7 169</b>	<b>38 132</b>	<b>7 951</b>	<b>69 531</b>	<b>60 722</b>	<b>355 495</b>	<b>66 031</b>	<b>21 393</b>
<b>21</b>	<b>SÖDERORT</b>	<b>375 111</b>	<b>4 489</b>	<b>22 755</b>	<b>4 637</b>	<b>39 630</b>	<b>33 470</b>	<b>217 757</b>	<b>39 733</b>	<b>12 640</b>
211	Hägersten	76 323	1 103	4 792	881	7 347	5 734	46 693	7 856	1 917
<b>21101</b>	<b>Aspudden</b>	<b>8 901</b>	<b>161</b>	<b>506</b>	<b>96</b>	<b>785</b>	<b>549</b>	<b>5 605</b>	<b>1 010</b>	<b>189</b>
2110120	Sankt Sigfrid	5 057	104	321	60	449	271	3 316	445	91
2110130	Örnsberg Nord-Öst	1 460	28	81	7	143	105	921	151	24
2110140	Vinterviken	2 221	29	98	28	180	156	1 288	385	57
2110150	Örnsberg Syd-Öst	163	0	6	0	13	17	80	29	17
<b>21102</b>	<b>Gröndal</b>	<b>9 086</b>	<b>141</b>	<b>583</b>	<b>103</b>	<b>840</b>	<b>621</b>	<b>5 218</b>	<b>1 300</b>	<b>280</b>
2110220	Östra Gröndal	7 856	121	512	85	712	520	4 650	1 035	221
2110230	Ekensberg	1 230	20	71	18	128	101	568	265	59
<b>21103</b>	<b>Hägersten</b>	<b>9 952</b>	<b>116</b>	<b>602</b>	<b>123</b>	<b>1 270</b>	<b>829</b>	<b>5 207</b>	<b>1 367</b>	<b>438</b>
2110310	Axelbergs Torg	208	0	0	0	0	5	14	105	85
2110320	Klubbacken	1 101	14	37	8	61	59	704	168	50
2110330	Axelsberg Syd-Öst	1 302	19	94	15	160	114	698	148	54
2110340	Stensborg	1 191	8	62	15	178	141	607	137	43
2110350	Sankt Mickelsgatan	2 013	19	121	34	329	209	1 001	244	56
2110360	Örnsbergs industriomr	1 229	26	133	25	210	64	660	92	19
2110370	Örnsberg Syd-Väst	301	5	11	0	17	16	223	23	6
2110380	Hägerstenshamnen	903	14	65	16	102	58	432	178	38
2110390	Axelsberg Nord	1 704	12	79	9	212	165	868	272	87
<b>21105</b>	<b>Hägerstensåsen</b>	<b>8 101</b>	<b>91</b>	<b>443</b>	<b>74</b>	<b>590</b>	<b>667</b>	<b>5 323</b>	<b>736</b>	<b>177</b>
2110520	Norra Hägerstensåsen	1 983	16	98	21	114	171	1 328	200	35
2110530	Södra Hägerstensåsen	6 118	75	345	53	476	496	3 995	536	142

Kod	Benämning	Folkm	Folkmängd 2022 - 12 - 31 i åldern							
		totalt	0 år	1 - 5	6	7-15	16-24	25-64	65-79	80- år
<b>21106</b>	<b>Liljeholmen</b>	<b>17 172</b>	<b>307</b>	<b>1 357</b>	<b>240</b>	<b>1 692</b>	<b>1 093</b>	<b>10 422</b>	<b>1 633</b>	<b>428</b>
2110620	Nybohov	2 932	34	187	33	220	273	1 720	357	108
2110650	Liljeholmsberget	520	5	33	5	41	13	283	106	36
2110660	Lövholmen	1 940	29	142	17	128	105	1 122	254	143
2110670	Årstaäng	1 364	32	119	16	166	56	851	105	19
2110681	Nyboda Ö <sup>3</sup>	10 412	208	876	170	1 137	646	6 442	811	122
2110682	Nyboda V	5	0	0	0	0	0	5	0	0
<b>21107</b>	<b>Midsommarkransen</b>	<b>11 917</b>	<b>186</b>	<b>708</b>	<b>112</b>	<b>947</b>	<b>819</b>	<b>8 104</b>	<b>854</b>	<b>187</b>
2110720	Svandammen	5 289	88	287	47	369	353	3 624	428	93
2110730	Fastlagsvägen	2 568	39	148	30	230	166	1 685	221	49
2110740	Telefonplan	2 652	32	112	17	202	174	1 910	165	40
2110760	Telefonfabriken	1 408	27	161	18	146	126	885	40	5
<b>21108</b>	<b>Mälarhöjden</b>	<b>4 385</b>	<b>37</b>	<b>244</b>	<b>58</b>	<b>754</b>	<b>501</b>	<b>2 114</b>	<b>534</b>	<b>143</b>
2110810	Norra Mälarhöjden	3 755	30	203	45	661	439	1 776	473	128
2110820	Gulddragaren	630	7	41	13	93	62	338	61	15
<b>21109</b>	<b>Västberga</b>	<b>6 809</b>	<b>64</b>	<b>349</b>	<b>75</b>	<b>469</b>	<b>655</b>	<b>4 700</b>	<b>422</b>	<b>75</b>
2110920	Karusellvägen	1 724	15	85	18	106	235	1 088	145	32
2110930	Korpmossen	955	0	41	20	142	129	500	100	21
2110940	Hökmossen	1 518	11	54	16	76	119	1 132	95	15
2110960	Mikrofonvägen	2 512	36	168	21	145	170	1 890	75	7
2110970	Västberga Gård	42	0	0	0	0	0	36	6	0
2110980	Vretensborg	53	0	0	0	0	0	49	0	0
2110990	Upplagsvägen	5	0	0	0	0	0	5	0	0

3) Bostadsområdet Liljeholmskajen ingår i Nyboda Ö

Kod	Benämning	Folkm	Folkmängd 2022 - 12 - 31 i åldern							
		totalt	0 år	1 - 5	6	7-15	16-24	25-64	65-79	80- år
212	Brännkyrka	55 225	606	3 402	775	6 665	4 882	30 518	6 108	2 269
<b>21201</b>	<b>Fruängen</b>	<b>9 777</b>	<b>121</b>	<b>608</b>	<b>121</b>	<b>869</b>	<b>693</b>	<b>5 730</b>	<b>1 110</b>	<b>525</b>
2120100	Fruängen	9 777	121	608	121	869	693	5 730	1 110	525
<b>21202</b>	<b>Herrängen</b>	<b>3 896</b>	<b>21</b>	<b>221</b>	<b>62</b>	<b>775</b>	<b>433</b>	<b>1 855</b>	<b>424</b>	<b>105</b>
2120201	Herrängen V	2 620	17	157	40	513	305	1 226	296	66
2120202	Herrängen Ö	1 276	5	64	22	262	128	629	128	39
<b>21203</b>	<b>Liseberg</b>	<b>1 487</b>	<b>8</b>	<b>81</b>	<b>19</b>	<b>138</b>	<b>117</b>	<b>595</b>	<b>316</b>	<b>213</b>
2120300	Liseberg	1 487	8	81	19	138	117	595	316	213
<b>21204</b>	<b>Långbro</b>	<b>7 655</b>	<b>45</b>	<b>421</b>	<b>125</b>	<b>1 242</b>	<b>692</b>	<b>3 729</b>	<b>1 020</b>	<b>381</b>
2120401	Långbro V	3 642	22	182	58	555	285	1 630	624	286
2120402	Långbro Ö	4 013	23	239	67	687	407	2 099	396	95
<b>21205</b>	<b>Långsjö</b>	<b>3 041</b>	<b>11</b>	<b>171</b>	<b>54</b>	<b>592</b>	<b>360</b>	<b>1 483</b>	<b>277</b>	<b>93</b>
2120500	Långsjö	3 041	11	171	54	592	360	1 483	277	93
<b>21206</b>	<b>Solberga</b>	<b>12 765</b>	<b>197</b>	<b>894</b>	<b>187</b>	<b>1 325</b>	<b>1 055</b>	<b>7 576</b>	<b>1 168</b>	<b>363</b>
2120620	Norra Solberga	6 171	77	366	79	657	502	3 675	638	177
2120630	Västra Solberga	633	5	29	9	114	91	308	64	15
2120660	Södra Solberga	5 961	117	499	99	554	462	3 593	466	171
<b>21207</b>	<b>Västertorp</b>	<b>7 498</b>	<b>101</b>	<b>454</b>	<b>75</b>	<b>721</b>	<b>564</b>	<b>4 304</b>	<b>943</b>	<b>336</b>
2120700	Västertorp	7 498	101	454	75	721	564	4 304	943	336
<b>21208</b>	<b>Älvsjö</b>	<b>1 444</b>	<b>12</b>	<b>82</b>	<b>17</b>	<b>163</b>	<b>246</b>	<b>809</b>	<b>92</b>	<b>23</b>
2120820	Västra Älvsjö	1 052	12	75	16	156	125	558	87	23
2120861	Ö:a Älvsjö: Ind-omr	106	0	0	0	0	7	93	5	0
2120862	Ö:a Älvsjö: Mässan	286	0	6	0	6	114	158	0	0
<b>21209</b>	<b>Örby Slott</b>	<b>2 026</b>	<b>26</b>	<b>126</b>	<b>31</b>	<b>233</b>	<b>187</b>	<b>1 148</b>	<b>207</b>	<b>68</b>
2120900	Örby Slott	2 026	26	126	31	233	187	1 148	207	68
<b>21210</b>	<b>Östberga</b>	<b>5 636</b>	<b>64</b>	<b>344</b>	<b>84</b>	<b>607</b>	<b>535</b>	<b>3 289</b>	<b>551</b>	<b>162</b>
2121021	Östbergahöjden	5 593	63	343	84	603	534	3 254	550	162
2121022	Östbergavägen	0	0	0	0	0	0	0	0	0
2121060	Årsta partihallar	43	0	0	0	5	0	35	0	0

Kod	Benämning	Folkm	Folkmängd 2022 - 12 - 31 i åldern							
		totalt	0 år	1 - 5	6	7-15	16-24	25-64	65-79	80- år
213	Vantör	53 716	618	3 182	691	5 841	5 077	31 877	4 824	1 606
<b>21301</b>	<b>Bandhagen</b>	<b>6 952</b>	<b>76</b>	<b>362</b>	<b>71</b>	<b>573</b>	<b>543</b>	<b>4 415</b>	<b>730</b>	<b>182</b>
2130100	Bandhagen	6 952	76	362	71	573	543	4 415	730	182
<b>21302</b>	<b>Högdalen</b>	<b>10 446</b>	<b>135</b>	<b>555</b>	<b>98</b>	<b>857</b>	<b>865</b>	<b>6 524</b>	<b>1 030</b>	<b>382</b>
2130210	Högdalens Centrum	1 567	22	102	18	103	123	1 058	108	33
2130220	Östra Högdalen	3 860	46	166	42	307	321	2 479	394	105
2130230	Västra Högdalen	818	7	62	11	113	72	378	103	72
2130240	Skebokvarnsvägen	4 187	60	225	27	332	348	2 599	424	172
2130260	Högdalens industriomr	14	0	0	0	0	0	10	0	0
<b>21303</b>	<b>Rågsved</b>	<b>11 902</b>	<b>132</b>	<b>771</b>	<b>154</b>	<b>1 256</b>	<b>1 224</b>	<b>7 160</b>	<b>944</b>	<b>261</b>
2130320	Rågsveds Torg	5 058	73	348	71	507	473	3 011	432	143
2130330	Bjursätra	5 401	49	306	64	591	570	3 315	405	101
2130340	Snösätra	1 443	10	117	19	158	181	834	107	17
<b>21304</b>	<b>Stureby</b>	<b>8 566</b>	<b>95</b>	<b>487</b>	<b>115</b>	<b>1 116</b>	<b>807</b>	<b>4 856</b>	<b>799</b>	<b>291</b>
2130420	Bäckaskiftsvägen	2 253	30	127	26	198	212	1 410	209	41
2130430	Östra Stureby	3 198	27	187	46	458	303	1 589	391	197
2130440	Västra Stureby	3 115	38	173	43	460	292	1 857	199	53
<b>21305</b>	<b>Örby</b>	<b>5 913</b>	<b>42</b>	<b>355</b>	<b>96</b>	<b>909</b>	<b>661</b>	<b>3 139</b>	<b>556</b>	<b>155</b>
2130501	Örby N	2 111	24	135	39	282	212	1 186	188	45
2130502	Örby S	3 802	18	220	57	627	449	1 953	368	110
<b>21306</b>	<b>Hagsätra</b>	<b>9 937</b>	<b>138</b>	<b>652</b>	<b>157</b>	<b>1 130</b>	<b>977</b>	<b>5 783</b>	<b>765</b>	<b>335</b>
2130620	Hagsätra Torg	7 716	104	509	126	914	804	4 530	557	172
2130630	Ormkärr	2 221	34	143	31	216	173	1 253	208	163

Kod	Benämning	Folkm	Folkmängd 2022 - 12 - 31 i åldern							
		totalt	0 år	1 - 5	6	7-15	16-24	25-64	65-79	80- år
<b>214</b>	<b>Enskede</b>	<b>42 679</b>	<b>527</b>	<b>2 560</b>	<b>458</b>	<b>3 944</b>	<b>3 585</b>	<b>25 783</b>	<b>4 639</b>	<b>1 183</b>
<b>21401</b>	<b>Enskedefältet</b>	<b>1 598</b>	<b>14</b>	<b>106</b>	<b>22</b>	<b>256</b>	<b>161</b>	<b>793</b>	<b>217</b>	<b>29</b>
2140120	Östra Enskedefältet	1 400	9	81	22	238	150	667	205	28
2140160	Västra Enskedefältet	198	5	25	0	18	11	126	12	0
<b>21402</b>	<b>Enskede Gård</b>	<b>3 383</b>	<b>37</b>	<b>191</b>	<b>41</b>	<b>383</b>	<b>315</b>	<b>1 880</b>	<b>441</b>	<b>95</b>
2140210	Västra Enskede Gård	2 669	29	143	28	300	256	1 500	344	69
2140220	Trädskolan	714	8	48	13	83	59	380	97	26
<b>21403</b>	<b>Gamla Enskede</b>	<b>10 810</b>	<b>120</b>	<b>656</b>	<b>156</b>	<b>1 363</b>	<b>1 229</b>	<b>5 851</b>	<b>1 126</b>	<b>309</b>
2140320	Enskede Kyrka	3 220	42	188	40	430	314	1 772	349	85
2140330	Svampvägen	1 709	12	96	23	207	296	776	227	72
2140340	Sandsborg	1 403	19	53	11	108	139	923	122	28
2140350	Dalen	4 478	47	319	82	618	480	2 380	428	124
<b>21406</b>	<b>Johanneshov</b>	<b>6 265</b>	<b>55</b>	<b>204</b>	<b>22</b>	<b>224</b>	<b>454</b>	<b>4 377</b>	<b>751</b>	<b>178</b>
2140620	Gullmarsplan	3 002	29	123	13	111	191	2 011	438	86
2140630	Skärmarbrink	3 236	26	79	9	105	260	2 354	311	92
2140660	Slakthuset	27	0	0	0	8	5	12	0	0
<b>21408</b>	<b>Årsta</b>	<b>20 623</b>	<b>301</b>	<b>1 403</b>	<b>217</b>	<b>1 718</b>	<b>1 426</b>	<b>12 882</b>	<b>2 104</b>	<b>572</b>
2140820	Skanskvärn	4 876	71	297	31	386	311	3 091	555	134
2140830	Årsta Centrum	7 652	111	511	85	552	508	4 916	760	209
2140840	Årsta Gård	4 569	74	314	46	352	294	2 930	449	110
2140850	Valla Gärde	3 526	45	281	55	428	313	1 945	340	119

Kod	Benämning	Folkm	Folkmängd 2022 - 12 - 31 i åldern							
		totalt	0 år	1 - 5	6	7-15	16-24	25-64	65-79	80- år
<b>215</b>	<b>Skarpnäck</b>	<b>48 198</b>	<b>623</b>	<b>2 867</b>	<b>577</b>	<b>4 911</b>	<b>4 075</b>	<b>28 243</b>	<b>5 519</b>	<b>1 383</b>
<b>21501</b>	<b>Björkhagen</b>	<b>6 831</b>	<b>114</b>	<b>388</b>	<b>74</b>	<b>609</b>	<b>552</b>	<b>4 174</b>	<b>747</b>	<b>173</b>
2150100	Björkhagen	6 831	114	388	74	609	552	4 174	747	173
<b>21502</b>	<b>Enskededalen</b>	<b>2 773</b>	<b>23</b>	<b>151</b>	<b>35</b>	<b>390</b>	<b>272</b>	<b>1 437</b>	<b>359</b>	<b>106</b>
2150200	Enskededalen	2 773	23	151	35	390	272	1 437	359	106
<b>21503</b>	<b>Flaten</b>	<b>8</b>	<b>0</b>	<b>0</b>	<b>0</b>	<b>0</b>	<b>0</b>	<b>6</b>	<b>0</b>	<b>0</b>
2150300	Flaten	8	0	0	0	0	0	6	0	0
<b>21504</b>	<b>Hammarbyhöjden</b>	<b>10 721</b>	<b>161</b>	<b>570</b>	<b>85</b>	<b>670</b>	<b>724</b>	<b>7 163</b>	<b>1 054</b>	<b>294</b>
2150401	Blåsut	1 783	42	144	18	130	88	1 178	160	23
2150402	Östra Hammarbyhöjden	8 938	119	426	67	540	636	5 985	894	271
<b>21505</b>	<b>Kärrtorp</b>	<b>5 302</b>	<b>70</b>	<b>368</b>	<b>63</b>	<b>514</b>	<b>474</b>	<b>2 975</b>	<b>655</b>	<b>183</b>
2150500	Kärrtorp	5 302	70	368	63	514	474	2 975	655	183
<b>21506</b>	<b>Orhem</b>	<b>83</b>	<b>0</b>	<b>6</b>	<b>0</b>	<b>5</b>	<b>6</b>	<b>50</b>	<b>15</b>	<b>0</b>
2150600	Orhem	83	0	6	0	5	6	50	15	0
<b>21507</b>	<b>Skarpnäcks Gård</b>	<b>10 877</b>	<b>113</b>	<b>648</b>	<b>158</b>	<b>1 472</b>	<b>1 039</b>	<b>5 722</b>	<b>1 448</b>	<b>277</b>
2150720	Pungpinan	2 165	14	157	39	409	218	1 001	278	49
2150731	Skarpnäcksfältet Ö	4 677	55	305	65	583	342	2 578	614	135
2150732	Skarpnäcksfältet V	3 711	43	168	49	428	437	1 998	502	86
2150740	Skarpa By	324	0	18	5	52	42	145	54	7
<b>21508</b>	<b>Bagarmossen</b>	<b>11 590</b>	<b>140</b>	<b>736</b>	<b>162</b>	<b>1 251</b>	<b>1 005</b>	<b>6 708</b>	<b>1 239</b>	<b>349</b>
2150820	Lagaplan	7 814	108	538	101	728	542	4 755	775	267
2150830	Södra Bagarmossen	1 170	7	77	25	229	120	552	139	21
2150840	Norra Bagarmossen	2 606	25	121	36	294	343	1 401	325	61
<b>21509</b>	<b>Skrubba</b>	<b>13</b>	<b>0</b>	<b>0</b>	<b>0</b>	<b>0</b>	<b>0</b>	<b>8</b>	<b>0</b>	<b>0</b>
2150900	Skrubba	13	0	0	0	0	0	8	0	0



Kod	Benämning	Folkm	Folkmängd 2022 - 12 - 31 i åldern							
		totalt	0 år	1 - 5	6	7-15	16-24	25-64	65-79	80- år
<b>216</b>	<b>Farsta</b>	<b>61 819</b>	<b>631</b>	<b>3 761</b>	<b>778</b>	<b>6 714</b>	<b>5 823</b>	<b>34 311</b>	<b>6 980</b>	<b>2 821</b>
<b>21601</b>	<b>Fagersjö</b>	<b>2 870</b>	<b>28</b>	<b>206</b>	<b>51</b>	<b>372</b>	<b>296</b>	<b>1 593</b>	<b>238</b>	<b>86</b>
2160120	Havsörnstorget	2 164	23	147	37	272	221	1 240	171	53
2160130	Fagersjövägen	706	5	59	14	100	75	353	67	33
<b>21602</b>	<b>Farsta</b>	<b>15 533</b>	<b>174</b>	<b>929</b>	<b>189</b>	<b>1 649</b>	<b>1 577</b>	<b>8 464</b>	<b>1 836</b>	<b>715</b>
2160210	Farsta Centrum	0	0	0	0	0	0	0	0	0
2160220	Södra Farsta	4 082	39	213	38	426	403	2 213	511	239
2160230	Västra Farsta	2 186	22	187	46	312	150	1 142	247	80
2160240	Östra Farsta	6 399	81	354	68	622	575	3 534	812	353
2160260	Norra Farsta	2 864	32	175	37	289	448	1 574	266	43
<b>21603</b>	<b>Farsta Strand</b>	<b>5 545</b>	<b>43</b>	<b>319</b>	<b>63</b>	<b>550</b>	<b>482</b>	<b>2 856</b>	<b>806</b>	<b>426</b>
2160320	Ullerudsbacken	4 347	29	216	47	405	396	2 306	641	307
2160330	Farsta Gård	1 198	14	103	16	145	86	550	165	119
2160400	Farstanäset	0	0	0	0	0	0	0	0	0
<b>21605</b>	<b>Gubbängen</b>	<b>6 043</b>	<b>77</b>	<b>343</b>	<b>51</b>	<b>480</b>	<b>517</b>	<b>3 789</b>	<b>619</b>	<b>167</b>
2160520	Gubbängstorget	5 277	72	302	37	365	424	3 368	556	153
2160530	Gubbängens Gård	766	5	41	14	115	93	421	63	14
<b>21606</b>	<b>Hökarängen</b>	<b>10 302</b>	<b>105</b>	<b>555</b>	<b>96</b>	<b>968</b>	<b>877</b>	<b>6 141</b>	<b>1 219</b>	<b>341</b>
2160620	Västra Hökarängen	5 673	44	274	50	503	505	3 398	747	152
2160630	Söndagsvägen	1 868	20	108	20	197	131	1 111	213	68
2160640	Lingvägen	2 761	41	173	26	268	241	1 632	259	121
<b>21607</b>	<b>Larsboda</b>	<b>2 441</b>	<b>37</b>	<b>176</b>	<b>21</b>	<b>232</b>	<b>191</b>	<b>1 377</b>	<b>252</b>	<b>155</b>
2160720	Västra Larsboda	2 158	36	146	17	202	167	1 249	221	120
2160760	Östra Larsboda	283	0	30	5	30	24	128	31	35
<b>21608</b>	<b>Sköndal</b>	<b>10 683</b>	<b>107</b>	<b>750</b>	<b>207</b>	<b>1 476</b>	<b>974</b>	<b>5 423</b>	<b>1 056</b>	<b>690</b>
2160820	Bagarfruvägen	4 394	51	234	57	475	417	2 361	536	263
2160830	Västra Sköndal	1 993	9	150	46	296	195	1 053	188	56
2160840	Norra Sköndal	1 097	12	68	16	150	130	504	122	95
2160850	Stora Sköndal	3 199	35	298	88	555	232	1 505	210	276
<b>21609</b>	<b>Svedmyra</b>	<b>3 594</b>	<b>35</b>	<b>227</b>	<b>42</b>	<b>410</b>	<b>305</b>	<b>2 129</b>	<b>356</b>	<b>90</b>
2160920	Södra Svedmyra	2 520	28	171	29	210	183	1 605	241	53
2160930	Norra Svedmyra	1 074	7	56	13	200	122	524	115	37
<b>21610</b>	<b>Tallkrogen</b>	<b>4 808</b>	<b>25</b>	<b>256</b>	<b>58</b>	<b>577</b>	<b>604</b>	<b>2 539</b>	<b>598</b>	<b>151</b>
2161020	Norra Tallkrogen	1 924	13	93	21	199	165	1 078	290	65
2161030	Södra Tallkrogen	2 884	12	163	37	378	439	1 461	308	86

Kod	Benämning	Folkm	Folkmängd 2022 - 12 - 31 i åldern							
		totalt	0 år	1 - 5	6	7-15	16-24	25-64	65-79	80- år
217	Skärholmen	37 151	381	2 191	477	4 208	4 294	20 332	3 807	1 461
<b>21701</b>	<b>Bredäng</b>	<b>10 571</b>	<b>116</b>	<b>650</b>	<b>137</b>	<b>1 110</b>	<b>1 188</b>	<b>5 997</b>	<b>1 024</b>	<b>349</b>
2170120	Bredängs Allé	9 152	99	594	119	932	980	5 262	874	292
2170130	Yttre Bredäng	1 419	17	56	18	178	208	735	150	57
2170160	Södra Bredäng	0	0	0	0	0	0	0	0	0
<b>21702</b>	<b>Sätra</b>	<b>7 695</b>	<b>92</b>	<b>436</b>	<b>96</b>	<b>922</b>	<b>824</b>	<b>4 098</b>	<b>853</b>	<b>374</b>
2170220	Sätra Torg	5 667	73	320	69	618	582	3 094	639	272
2170230	Norra Sätra	2 023	19	116	27	304	241	1 000	214	102
2170260	Södra Sätra	5	0	0	0	0	0	5	0	0
<b>21703</b>	<b>Skärholmen</b>	<b>8 615</b>	<b>50</b>	<b>443</b>	<b>116</b>	<b>930</b>	<b>1 054</b>	<b>4 515</b>	<b>1 060</b>	<b>447</b>
2170310	Skärholmens Centrum	992	0	40	10	68	91	454	192	136
2170321	Skärholmens Gård	848	6	35	10	107	110	448	99	33
2170322	Mellersta Skärholmen	5 530	34	314	71	597	661	2 979	645	229
2170330	Södra Skärholmen	1 245	9	54	25	158	192	634	124	49
<b>21704</b>	<b>Vårberg</b>	<b>10 270</b>	<b>123</b>	<b>662</b>	<b>128</b>	<b>1 246</b>	<b>1 228</b>	<b>5 722</b>	<b>870</b>	<b>291</b>
2170420	Östra Vårberg	7 918	107	546	95	971	840	4 560	618	181
2170430	Västra Vårberg	2 352	16	116	33	275	388	1 162	252	110

Kod	Benämning	Folkm	Folkmängd 2022 - 12 - 31 i åldern							
		totalt	0 år	1 - 5	6	7-15	16-24	25-64	65-79	80- år
22	VÄSTERORT	251 313	2 680	15 377	3 314	29 901	27 252	137 738	26 298	8 753
221	Bromma	52 132	597	3 181	618	5 576	4 700	30 858	4 993	1 609
<b>22101</b>	<b>Abrahamsberg</b>	<b>3 312</b>	<b>45</b>	<b>154</b>	<b>32</b>	<b>233</b>	<b>283</b>	<b>2 107</b>	<b>345</b>	<b>113</b>
2210120	Norra Abrahamsberg	2 064	32	89	21	118	163	1 320	242	79
2210130	Södra Abrahamsberg	1 248	13	65	11	115	120	787	103	34
<b>22102</b>	<b>Beckomberga</b>	<b>5 683</b>	<b>64</b>	<b>381</b>	<b>83</b>	<b>755</b>	<b>484</b>	<b>2 936</b>	<b>680</b>	<b>300</b>
2210200	Beckomberga	5 683	64	381	83	755	484	2 936	680	300
<b>22103</b>	<b>Blackeberg</b>	<b>9 090</b>	<b>109</b>	<b>537</b>	<b>88</b>	<b>860</b>	<b>698</b>	<b>5 373</b>	<b>1 006</b>	<b>419</b>
2210300	Blackeberg	9 090	109	537	88	860	698	5 373	1 006	419
<b>22104</b>	<b>Bromma Kyrka</b>	<b>2 697</b>	<b>14</b>	<b>140</b>	<b>38</b>	<b>473</b>	<b>369</b>	<b>1 289</b>	<b>278</b>	<b>96</b>
2210400	Bromma Kyrka	2 697	14	140	38	473	369	1 289	278	96
<b>22105</b>	<b>Bällsta</b>	<b>842</b>	<b>9</b>	<b>69</b>	<b>13</b>	<b>134</b>	<b>90</b>	<b>450</b>	<b>63</b>	<b>14</b>
2210500	Bällsta	842	9	69	13	134	90	450	63	14
<b>22106</b>	<b>Eneby</b>	<b>876</b>	<b>7</b>	<b>43</b>	<b>13</b>	<b>149</b>	<b>103</b>	<b>443</b>	<b>99</b>	<b>19</b>
2210600	Eneby	876	7	43	13	149	103	443	99	19
<b>22107</b>	<b>Mariehäll</b>	<b>10 352</b>	<b>203</b>	<b>1 028</b>	<b>160</b>	<b>1 111</b>	<b>658</b>	<b>6 660</b>	<b>473</b>	<b>59</b>
2210700	Mariehäll	10 352	203	1 028	160	1 111	658	6 660	473	59

Kod	Benämning	Folkm	Folkmängd 2022 - 12 - 31 i åldern							
		totalt	0 år	1 - 5	6	7-15	16-24	25-64	65-79	80- år
<b>22108</b>	<b>Norra Ängby</b>	<b>6 223</b>	<b>39</b>	<b>355</b>	<b>102</b>	<b>956</b>	<b>914</b>	<b>3 186</b>	<b>559</b>	<b>112</b>
2210830	Runstensplan	2 497	16	131	36	341	390	1 341	207	35
2210840	Ängbylunden	1 918	15	156	45	361	187	944	171	39
2210850	Ättehagen	1 295	8	55	17	232	153	633	168	29
2210860	Åkeshovsbadet	513	0	13	5	22	184	268	13	9
<b>22109</b>	<b>Riksby</b>	<b>4 182</b>	<b>43</b>	<b>175</b>	<b>20</b>	<b>166</b>	<b>295</b>	<b>2 987</b>	<b>407</b>	<b>89</b>
2210920	Södra Riksby	4 144	43	175	20	166	294	2 950	407	89
2210961	Bromma Flygplats S	26	0	0	0	0	0	26	0	0
2210962	Bromma Flygplats N	5	0	0	0	0	0	5	0	0
2210963	Bromma Flygplats V	8	0	0	0	0	0	7	0	0
<b>22111</b>	<b>Södra Ängby</b>	<b>1 680</b>	<b>0</b>	<b>56</b>	<b>29</b>	<b>315</b>	<b>234</b>	<b>753</b>	<b>217</b>	<b>76</b>
2211121	Färjestadsvägen V	1 034	0	33	18	194	139	462	144	44
2211122	Färjestadsvägen Ö	0	0	0	0	0	0	0	0	0
2211130	Ängbyhöjden	646	0	23	11	121	95	291	73	32
<b>22112</b>	<b>Ulvsunda Industriområde</b>	<b>2 752</b>	<b>23</b>	<b>105</b>	<b>18</b>	<b>167</b>	<b>216</b>	<b>1 801</b>	<b>344</b>	<b>78</b>
2211220	Johannesfred	2 584	23	102	17	159	204	1 664	337	78
2211260	Bällstahamnen	168	0	5	0	8	12	137	7	0
<b>22113</b>	<b>Åkeshov</b>	<b>892</b>	<b>8</b>	<b>20</b>	<b>8</b>	<b>33</b>	<b>90</b>	<b>657</b>	<b>62</b>	<b>14</b>
2211300	Åkeshov	892	8	20	8	33	90	657	62	14
<b>22114</b>	<b>Åkeslund</b>	<b>3 551</b>	<b>33</b>	<b>118</b>	<b>14</b>	<b>224</b>	<b>266</b>	<b>2 216</b>	<b>460</b>	<b>220</b>
2211420	Östra Åkeslund	2 720	24	96	13	179	206	1 800	306	96
2211460	Västra Åkeslund	831	9	22	0	45	60	416	154	124

Kod	Benämning	Folkm	Folkmängd 2022 - 12 - 31 i åldern							
		totalt	0 år	1 - 5	6	7-15	16-24	25-64	65-79	80- år
222	Västerled	30 199	270	1 621	353	3 489	3 090	15 592	4 052	1 732
<b>22201</b>	<b>Alvik</b>	<b>1 582</b>	<b>23</b>	<b>55</b>	<b>10</b>	<b>98</b>	<b>101</b>	<b>878</b>	<b>316</b>	<b>101</b>
2220100	Alvik	1 582	23	55	10	98	101	878	316	101
<b>22202</b>	<b>Högländet</b>	<b>1 411</b>	<b>6</b>	<b>56</b>	<b>18</b>	<b>234</b>	<b>210</b>	<b>653</b>	<b>174</b>	<b>60</b>
2220200	Högländet	1 411	6	56	18	234	210	653	174	60
<b>22203</b>	<b>Nockeby</b>	<b>3 300</b>	<b>13</b>	<b>163</b>	<b>34</b>	<b>407</b>	<b>395</b>	<b>1 498</b>	<b>502</b>	<b>288</b>
2220300	Nockeby	3 300	13	163	34	407	395	1 498	502	288
<b>22204</b>	<b>Nockebyhov</b>	<b>3 299</b>	<b>21</b>	<b>184</b>	<b>44</b>	<b>366</b>	<b>302</b>	<b>1 489</b>	<b>520</b>	<b>373</b>
2220400	Nockebyhov	3 299	21	184	44	366	302	1 489	520	373
<b>22205</b>	<b>Olovslund</b>	<b>609</b>	<b>5</b>	<b>58</b>	<b>14</b>	<b>103</b>	<b>55</b>	<b>284</b>	<b>70</b>	<b>21</b>
2220500	Olovslund	609	5	58	14	103	55	284	70	21
<b>22206</b>	<b>Smedslätten</b>	<b>2 568</b>	<b>16</b>	<b>125</b>	<b>37</b>	<b>431</b>	<b>308</b>	<b>1 178</b>	<b>344</b>	<b>129</b>
2220600	Smedslätten	2 568	16	125	37	431	308	1 178	344	129
<b>22207</b>	<b>Stora Mossen</b>	<b>1 767</b>	<b>15</b>	<b>82</b>	<b>25</b>	<b>257</b>	<b>247</b>	<b>864</b>	<b>204</b>	<b>73</b>
2220700	Stora Mossen	1 767	15	82	25	257	247	864	204	73
<b>22208</b>	<b>Traneberg</b>	<b>7 648</b>	<b>103</b>	<b>411</b>	<b>52</b>	<b>463</b>	<b>528</b>	<b>4 706</b>	<b>998</b>	<b>387</b>
2220820	Södra Traneberg	4 111	55	194	20	198	297	2 693	450	204
2220830	Norra Traneberg	1 630	22	87	11	83	131	1 053	209	34
2220840	Minneberg	1 907	26	130	21	182	100	960	339	149
<b>22209</b>	<b>Ulvsunda</b>	<b>2 745</b>	<b>30</b>	<b>165</b>	<b>41</b>	<b>315</b>	<b>233</b>	<b>1 571</b>	<b>306</b>	<b>84</b>
2220900	Ulvsunda	2 745	30	165	41	315	233	1 571	306	84
<b>22210</b>	<b>Ålsten</b>	<b>3 271</b>	<b>23</b>	<b>194</b>	<b>49</b>	<b>541</b>	<b>441</b>	<b>1 515</b>	<b>381</b>	<b>127</b>
2221000	Ålsten	3 271	23	194	49	541	441	1 515	381	127
<b>22211</b>	<b>Äppelviken</b>	<b>1 999</b>	<b>16</b>	<b>128</b>	<b>29</b>	<b>274</b>	<b>270</b>	<b>956</b>	<b>237</b>	<b>89</b>
2221100	Äppelviken	1 999	16	128	29	274	270	956	237	89

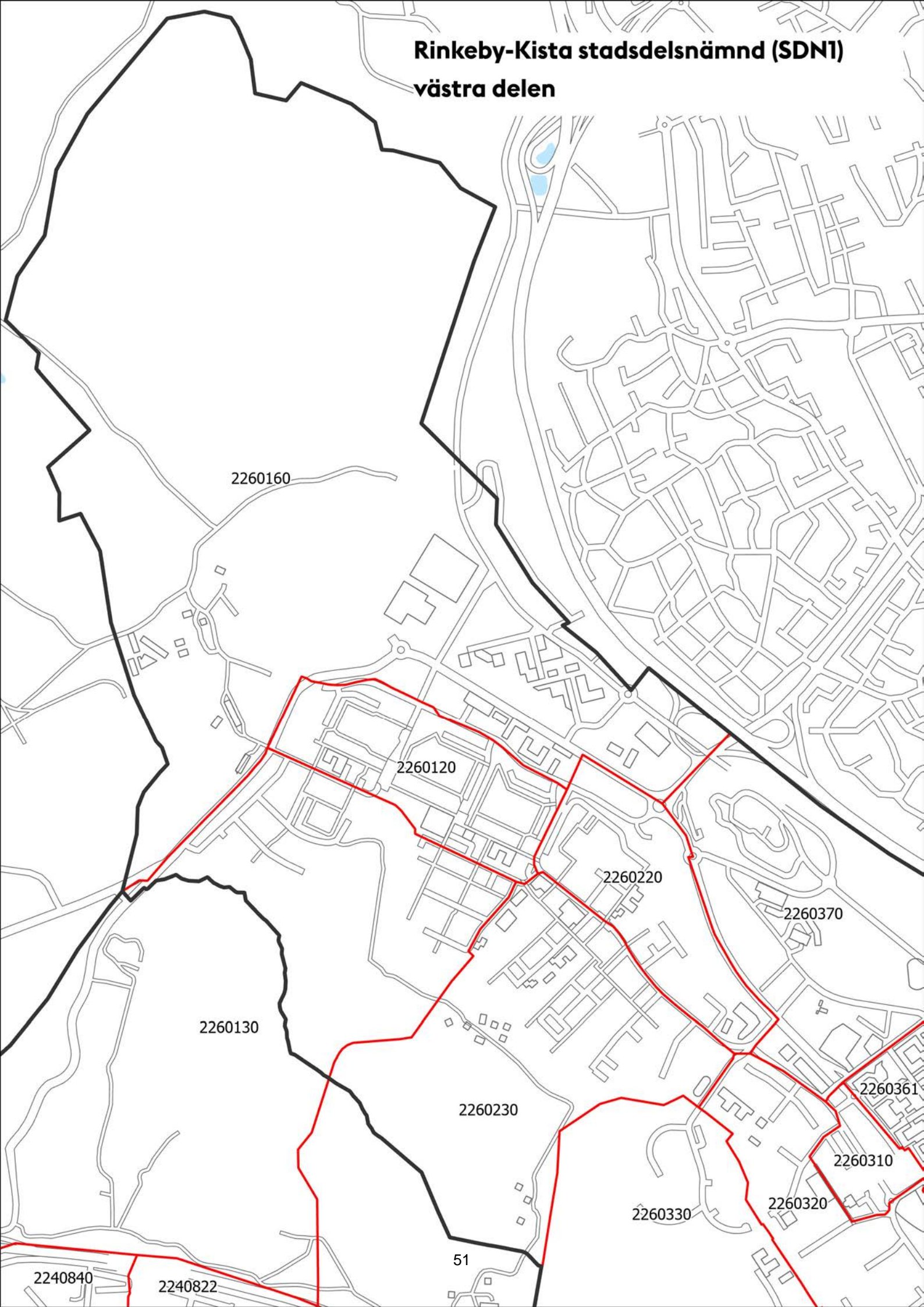
Kod	Benämning	Folkm	Folkmängd 2022 - 12 - 31 i åldern							
		totalt	0 år	1 - 5	6	7-15	16-24	25-64	65-79	80- år
223	Vällingby	38 298	376	2 370	537	4 950	3 986	20 944	3 765	1 370
<b>22301</b>	<b>Grimsta</b>	<b>4 856</b>	<b>42</b>	<b>258</b>	<b>64</b>	<b>611</b>	<b>532</b>	<b>2 736</b>	<b>497</b>	<b>116</b>
2230100	Grimsta	4 856	42	258	64	611	532	2 736	497	116
<b>22302</b>	<b>Kälvesta</b>	<b>4 547</b>	<b>37</b>	<b>263</b>	<b>66</b>	<b>692</b>	<b>577</b>	<b>2 208</b>	<b>482</b>	<b>222</b>
2230200	Kälvesta	4 547	37	263	66	692	577	2 208	482	222
<b>22303</b>	<b>Nälsta</b>	<b>5 036</b>	<b>40</b>	<b>302</b>	<b>86</b>	<b>834</b>	<b>560</b>	<b>2 473</b>	<b>546</b>	<b>195</b>
2230300	Nälsta	5 036	40	302	86	834	560	2 473	546	195
<b>22304</b>	<b>Räcksta</b>	<b>10 525</b>	<b>147</b>	<b>740</b>	<b>150</b>	<b>1 233</b>	<b>922</b>	<b>6 205</b>	<b>830</b>	<b>298</b>
2230420	Västra Räcksta	4 072	41	219	54	457	369	2 383	426	123
2230430	Östra Räcksta	1 682	23	167	34	330	203	769	129	27
2230440	Räcksta sjukhus	1 436	18	81	14	112	106	850	138	117
2230460	Räcksta Gård	3 335	65	273	48	334	244	2 203	137	31
<b>22305</b>	<b>Vinsta</b>	<b>4 613</b>	<b>46</b>	<b>310</b>	<b>64</b>	<b>580</b>	<b>518</b>	<b>2 558</b>	<b>428</b>	<b>109</b>
2230520	Norra Vinsta	4 317	43	294	62	552	485	2 365	413	103
2230560	Södra Vinsta	296	5	16	0	28	33	193	15	6
<b>22306</b>	<b>Vällingby</b>	<b>8 721</b>	<b>64</b>	<b>497</b>	<b>107</b>	<b>1 000</b>	<b>877</b>	<b>4 764</b>	<b>982</b>	<b>430</b>
2230610	Vällingby Centrum	808	9	57	8	124	101	392	83	34
2230620	Södra Vällingby	6 624	50	341	73	607	652	3 745	800	356
2230630	Norra Vällingby	1 289	5	99	26	269	124	627	99	40

Kod	Benämning	Folkm	Folkmängd 2022 - 12 - 31 i åldern							
		totalt	0 år	1 - 5	6	7-15	16-24	25-64	65-79	80- år
<b>224</b>	<b>Spånga</b>	<b>56 700</b>	<b>639</b>	<b>3 701</b>	<b>892</b>	<b>7 759</b>	<b>7 587</b>	<b>29 717</b>	<b>4 913</b>	<b>1 492</b>
<b>22401</b>	<b>Bromsten</b>	<b>6 551</b>	<b>65</b>	<b>409</b>	<b>92</b>	<b>935</b>	<b>742</b>	<b>3 466</b>	<b>653</b>	<b>189</b>
2240121	Södra Bromsten N	558	0	23	5	72	80	301	59	16
2240122	Södra Bromsten S	668	5	48	9	115	74	354	47	16
2240130	Norra Bromsten	5 325	58	338	78	748	588	2 811	547	157
<b>22402</b>	<b>Flysta</b>	<b>2 317</b>	<b>22</b>	<b>128</b>	<b>31</b>	<b>286</b>	<b>324</b>	<b>1 207</b>	<b>268</b>	<b>51</b>
2240200	Flysta	2 317	22	128	31	286	324	1 207	268	51
<b>22404</b>	<b>Lunda</b>	<b>175</b>	<b>0</b>	<b>18</b>	<b>7</b>	<b>46</b>	<b>18</b>	<b>84</b>	<b>0</b>	<b>0</b>
2240400	Lunda	175	0	18	7	46	18	84	0	0
<b>22405</b>	<b>Rinkeby</b>	<b>17 185</b>	<b>219</b>	<b>1 270</b>	<b>317</b>	<b>2 435</b>	<b>2 445</b>	<b>9 009</b>	<b>1 184</b>	<b>306</b>
2240521	Kvarnby	6 286	88	441	116	822	833	3 410	453	123
2240522	Askeby	4 122	59	305	78	602	606	2 129	260	83
2240531	Knutby	4 449	48	338	87	695	674	2 225	327	55
2240532	Bredby	2 328	24	186	36	316	332	1 245	144	45
<b>22406</b>	<b>Solhem</b>	<b>9 186</b>	<b>69</b>	<b>478</b>	<b>116</b>	<b>1 316</b>	<b>1 136</b>	<b>4 542</b>	<b>1 081</b>	<b>448</b>
2240621	Solhöjden	1 607	11	92	18	202	212	765	223	84
2240622	Spånga Torg	1 093	12	54	10	99	132	602	123	61
2240631	Solhems Villastad Väst	1 626	14	92	25	263	206	796	186	44
2240632	Spånga Gymnasium	2 954	15	143	46	525	380	1 430	324	91
2240640	Solhems Villastad Nord	423	0	24	7	72	50	204	47	17
2240650	Logvägen (Erland)	399	5	24	0	28	38	229	43	32
2240660	Spånga Industriomr	1 084	12	49	8	127	118	516	135	119
<b>22407</b>	<b>Sundby</b>	<b>2 649</b>	<b>25</b>	<b>144</b>	<b>39</b>	<b>352</b>	<b>375</b>	<b>1 465</b>	<b>203</b>	<b>46</b>
2240700	Sundby	2 649	25	144	39	352	375	1 465	203	46
<b>22408</b>	<b>Tensta</b>	<b>18 637</b>	<b>239</b>	<b>1 254</b>	<b>290</b>	<b>2 389</b>	<b>2 547</b>	<b>9 944</b>	<b>1 522</b>	<b>452</b>
2240821	Spånga Kyrkväg	4 436	58	339	88	674	637	2 205	320	115
2240822	Tensta Allé	5 557	64	326	85	656	812	3 007	452	155
2240831	Spånga Kyrka	1 609	20	111	25	178	202	855	172	46
2240832	Tensta Kyrka	2 749	38	188	36	355	376	1 440	244	72
2240840	Hjulsta	4 286	59	290	56	526	520	2 437	334	64

Kod	Benämning	Folkm	Folkmängd 2022 - 12 - 31 i åldern							
		totalt	0 år	1 - 5	6	7-15	16-24	25-64	65-79	80- år
225	Hässelby	38 694	382	2 301	485	4 585	4 111	20 664	4 591	1 575
<b>22501</b>	<b>Hässelby Gård</b>	<b>11 533</b>	<b>120</b>	<b>709</b>	<b>128</b>	<b>1 267</b>	<b>1 210</b>	<b>6 666</b>	<b>1 100</b>	<b>333</b>
2250120	Hässelby Torg	6 153	62	394	68	649	612	3 622	572	174
2250130	Västra Hässelby Gård	1 384	23	93	15	196	137	776	122	22
2250140	Södra Hässelby Gård	3 996	35	222	45	422	461	2 268	406	137
<b>22502</b>	<b>Hässelby Strand</b>	<b>8 093</b>	<b>74</b>	<b>379</b>	<b>78</b>	<b>662</b>	<b>713</b>	<b>4 575</b>	<b>1 121</b>	<b>491</b>
2250200	Hässelby Strand	8 093	74	379	78	662	713	4 575	1 121	491
<b>22503</b>	<b>Hässelby Villastad</b>	<b>19 068</b>	<b>188</b>	<b>1 213</b>	<b>279</b>	<b>2 656</b>	<b>2 188</b>	<b>9 423</b>	<b>2 370</b>	<b>751</b>
2250310	Backlura	2 570	28	175	37	372	271	1 194	362	131
2250320	Trollboda	4 673	53	325	72	693	549	2 318	525	138
2250331	Lambarön	43	0	5	0	5	5	23	8	0
2250332	Hässelby Villastrand	5 366	40	338	85	768	618	2 617	702	198
2250340	Hässelby Kyrka	1 887	19	127	31	278	208	874	231	119
2250350	Åkermynatan	1 402	14	65	8	149	124	727	241	74
2250360	Lövsta	9	0	0	0	0	0	0	6	0
2250370	Rädisvägen	1 218	10	63	17	146	166	581	167	68
2250380	Smedshagen	1 900	24	117	28	246	249	1 087	128	21
226	Kista	35 290	416	2 203	429	3 542	3 778	19 963	3 984	975
<b>22601</b>	<b>Akalla</b>	<b>9 248</b>	<b>120</b>	<b>600</b>	<b>94</b>	<b>895</b>	<b>839</b>	<b>5 084</b>	<b>1 272</b>	<b>344</b>
2260120	Centrala Akalla	5 867	89	388	51	553	558	3 320	734	174
2260130	Södra Akalla	3 193	31	211	43	340	277	1 637	518	136
2260160	Norra Akalla	188	0	0	0	0	5	127	20	34
<b>22602</b>	<b>Husby</b>	<b>11 907</b>	<b>142</b>	<b>769</b>	<b>163</b>	<b>1 346</b>	<b>1 349</b>	<b>6 665</b>	<b>1 198</b>	<b>275</b>
2260220	Norra Husby	4 521	61	336	67	507	458	2 476	491	125
2260230	Södra Husby	7 386	81	433	96	839	891	4 189	707	150
<b>22603</b>	<b>Kista</b>	<b>14 135</b>	<b>154</b>	<b>834</b>	<b>172</b>	<b>1 301</b>	<b>1 590</b>	<b>8 214</b>	<b>1 514</b>	<b>356</b>
2260310	Kista Centrum	1 613	11	59	9	60	329	957	105	83
2260320	Övre Kista	7 408	95	479	100	721	703	4 193	904	213
2260330	Nedre Kista	2 488	14	121	21	252	331	1 290	406	53
2260361	Isafjordsgatan	80	0	5	0	0	5	70	0	0
2260363	Grönlandsgången	0	0	0	0	0	0	0	0	0
2260364	Kistagången	75	0	9	0	0	0	66	0	0
2260365	Viderögatan	82	0	5	0	6	0	69	0	0
2260370	Kista Gård	2 389	33	159	41	261	222	1 569	97	7
9999999	På kommunen skrivna	3 020	8	95	28	180	196	2 277	204	32



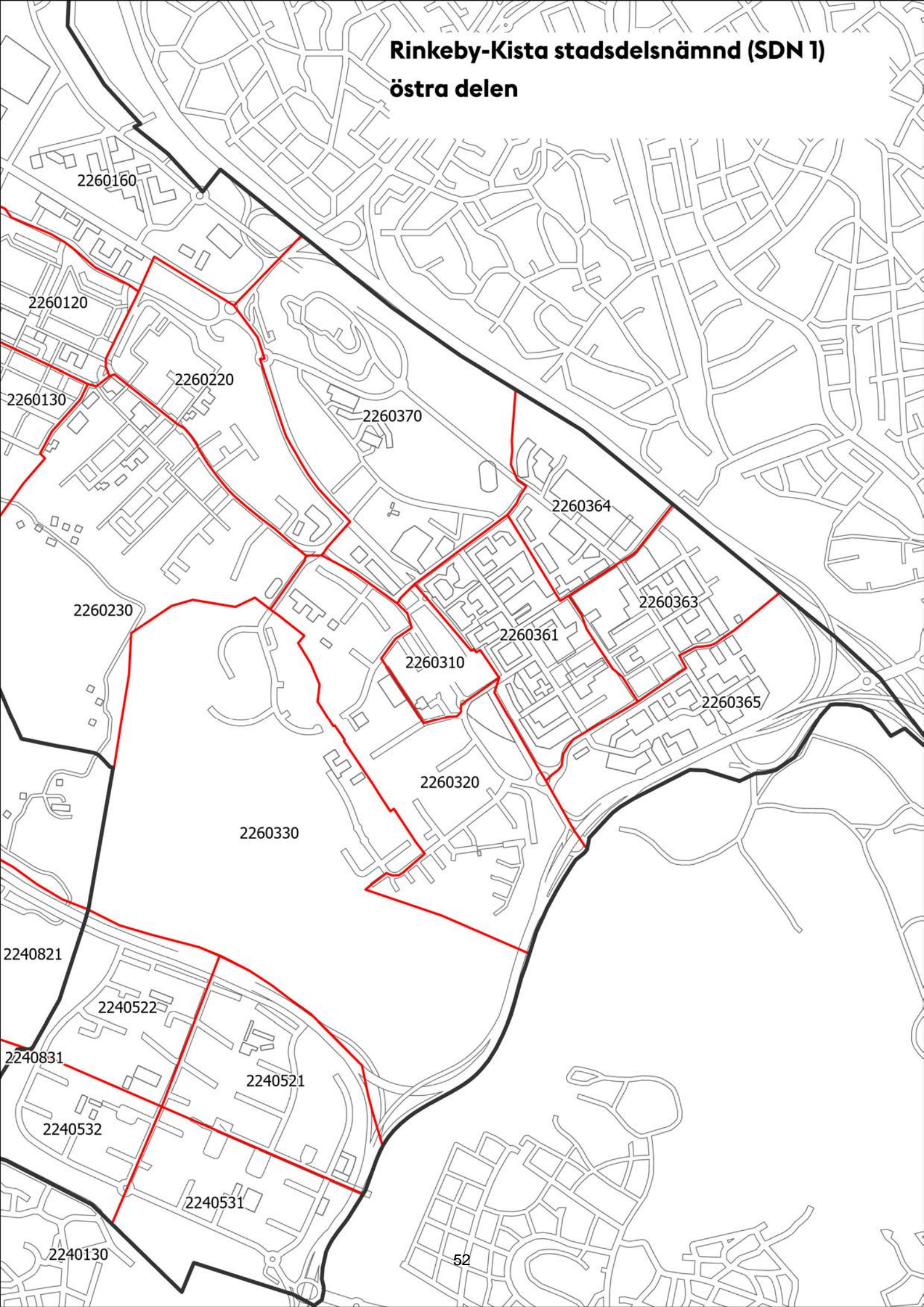
**Rinkeby-Kista stadsdelsnämnd (SDN1)**  
**västra delen**





# Rinkeby-Kista stadsdelsnämnd (SDN 1)

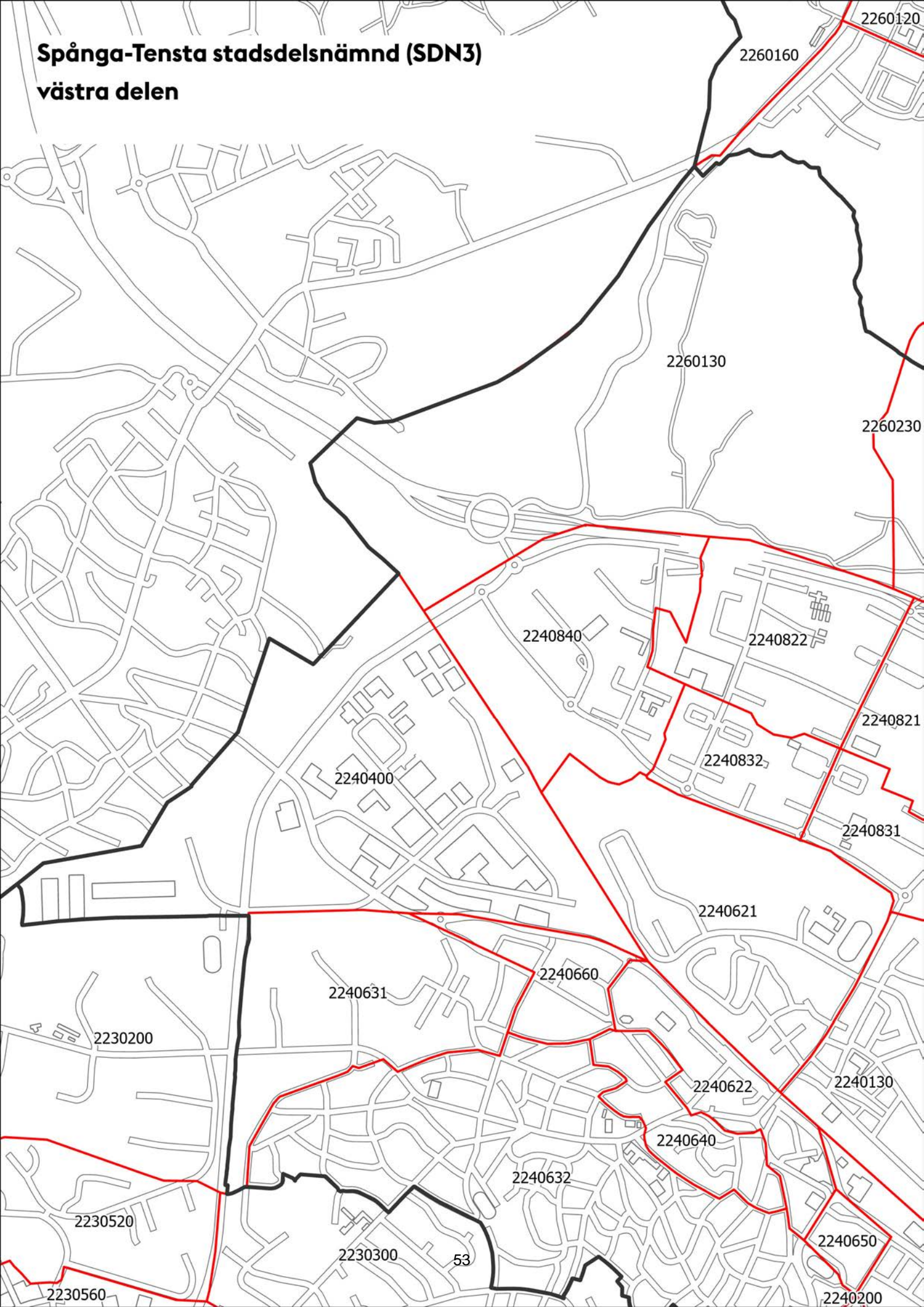
## östra delen





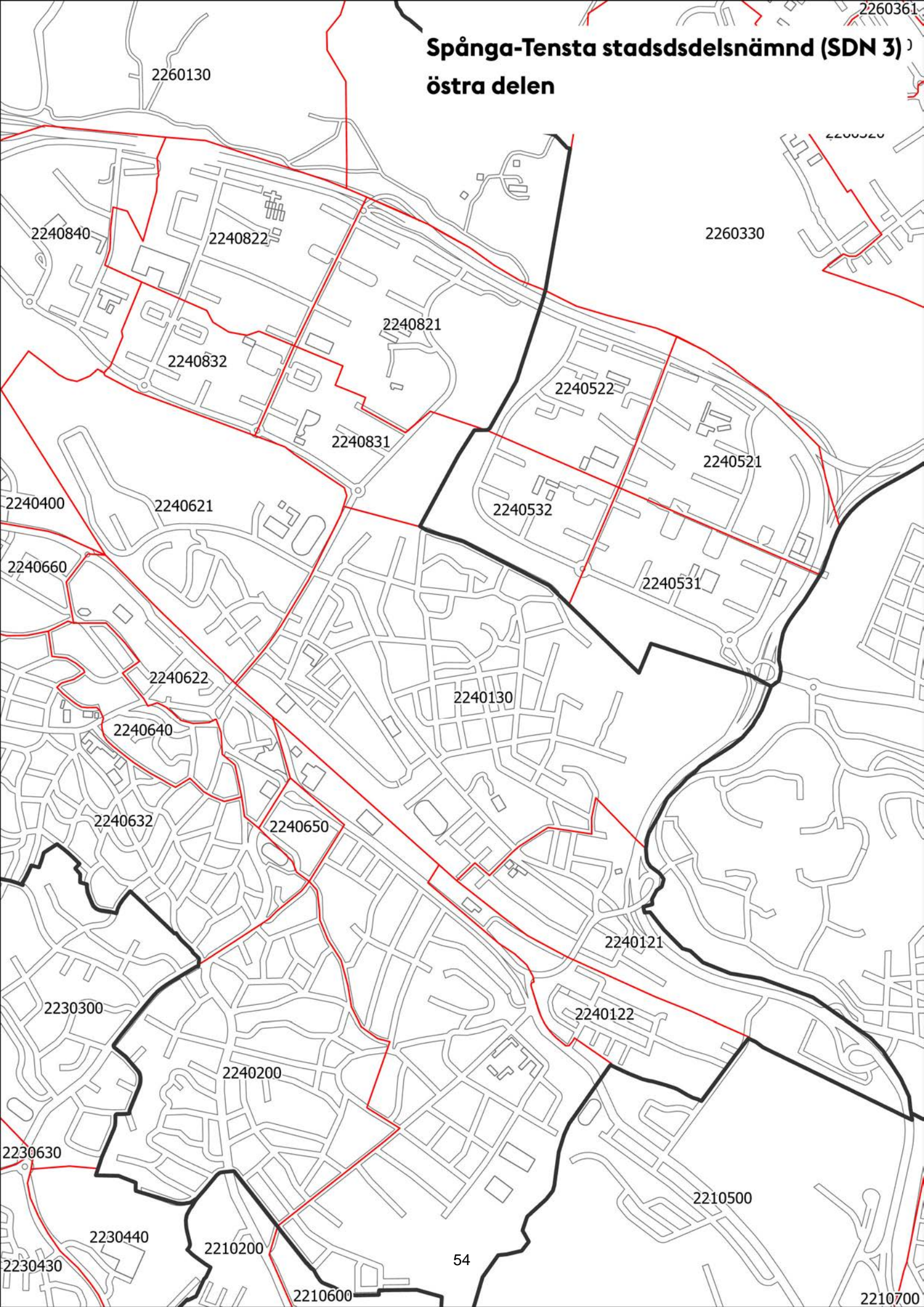
# Spånga-Tensta stadsdelsnämnd (SDN3)

## västra delen





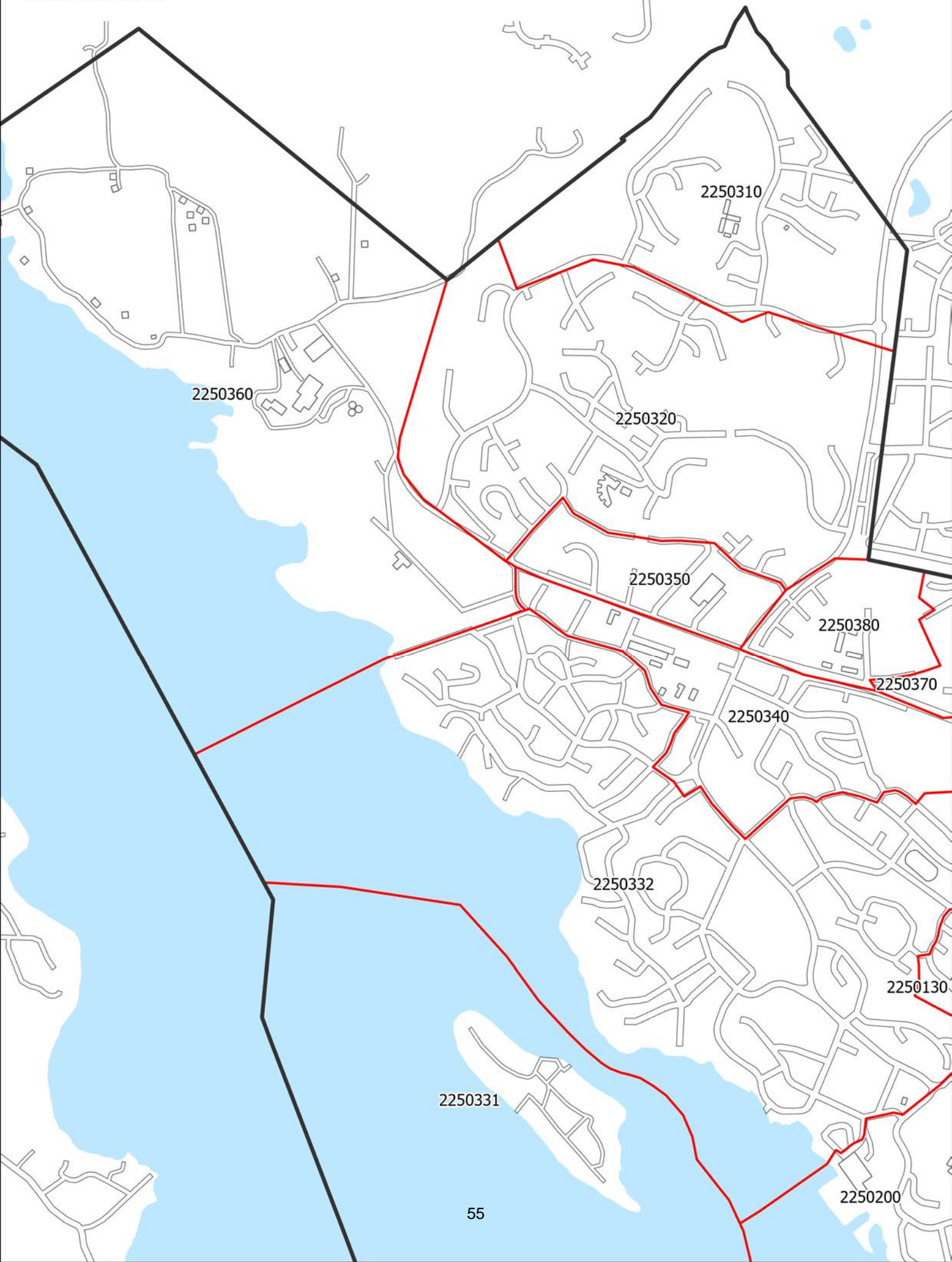
**Spånga-Tensta stadsdelsnämnd (SDN 3)**  
**östra delen**





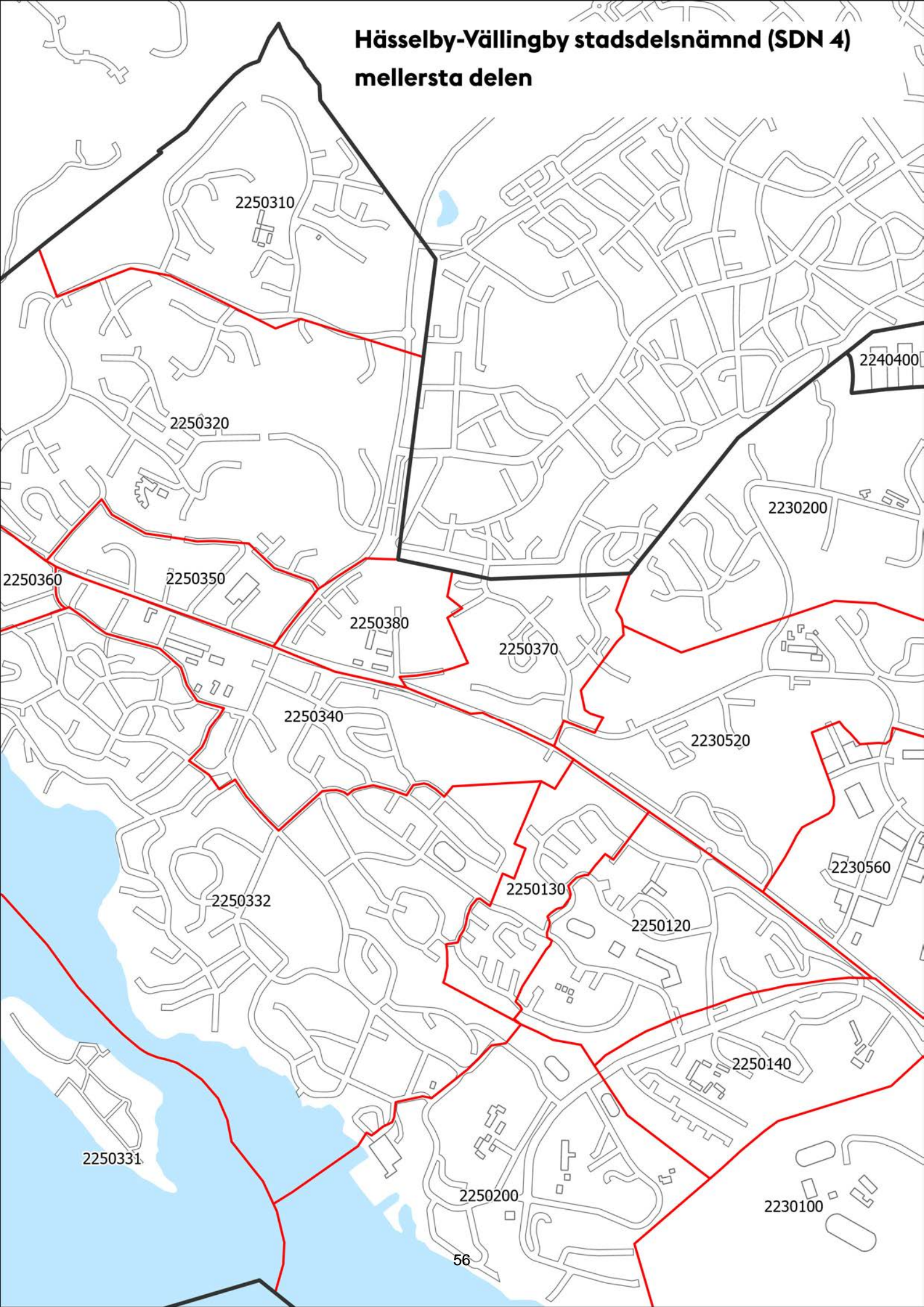
# Hässelby-Vällingby stadsdelsnämnd (SDN4)

## västra delen





# Hässelby-Vällingby stadsdelsnämnd (SDN 4) mellersta delen

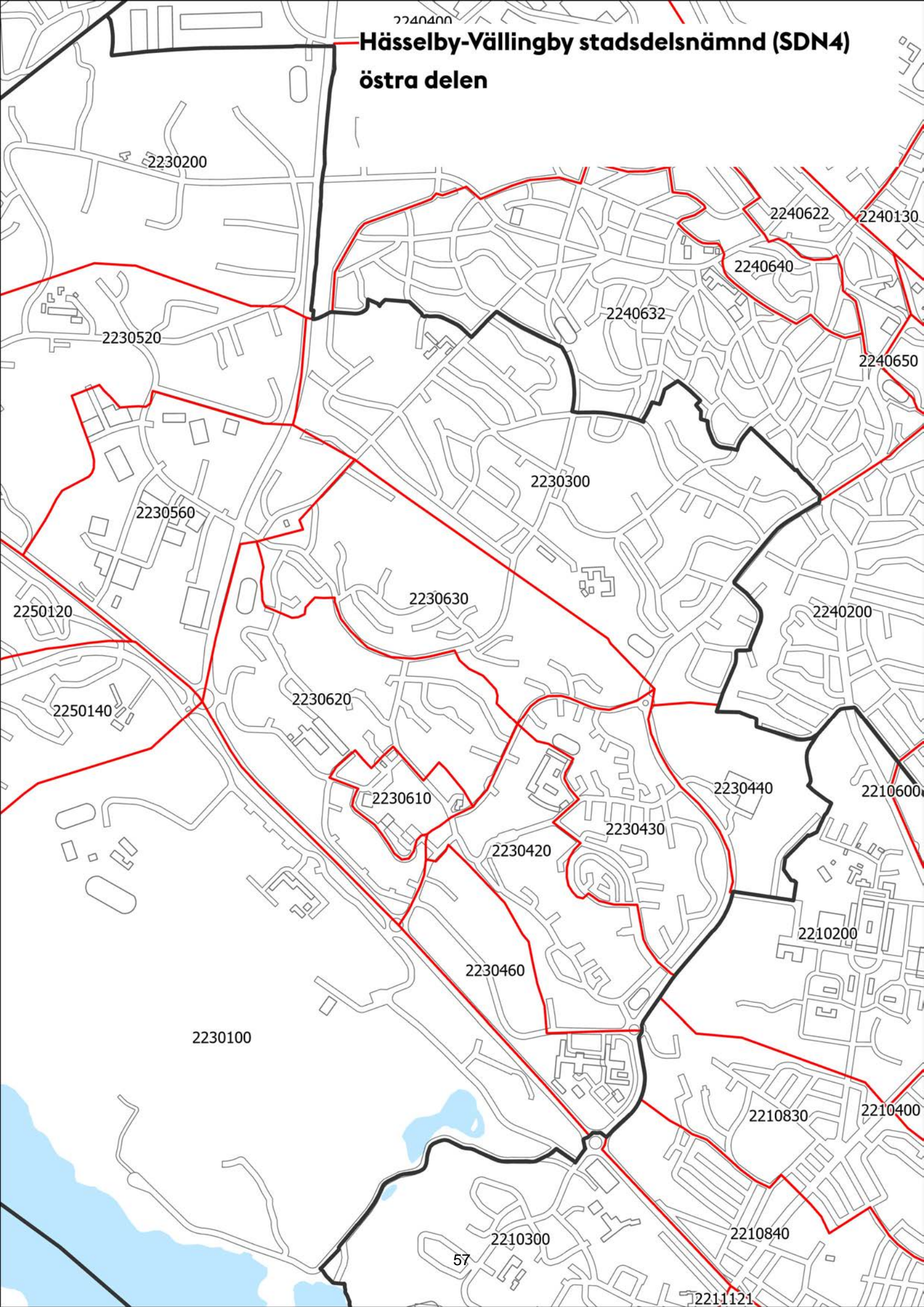




7740400

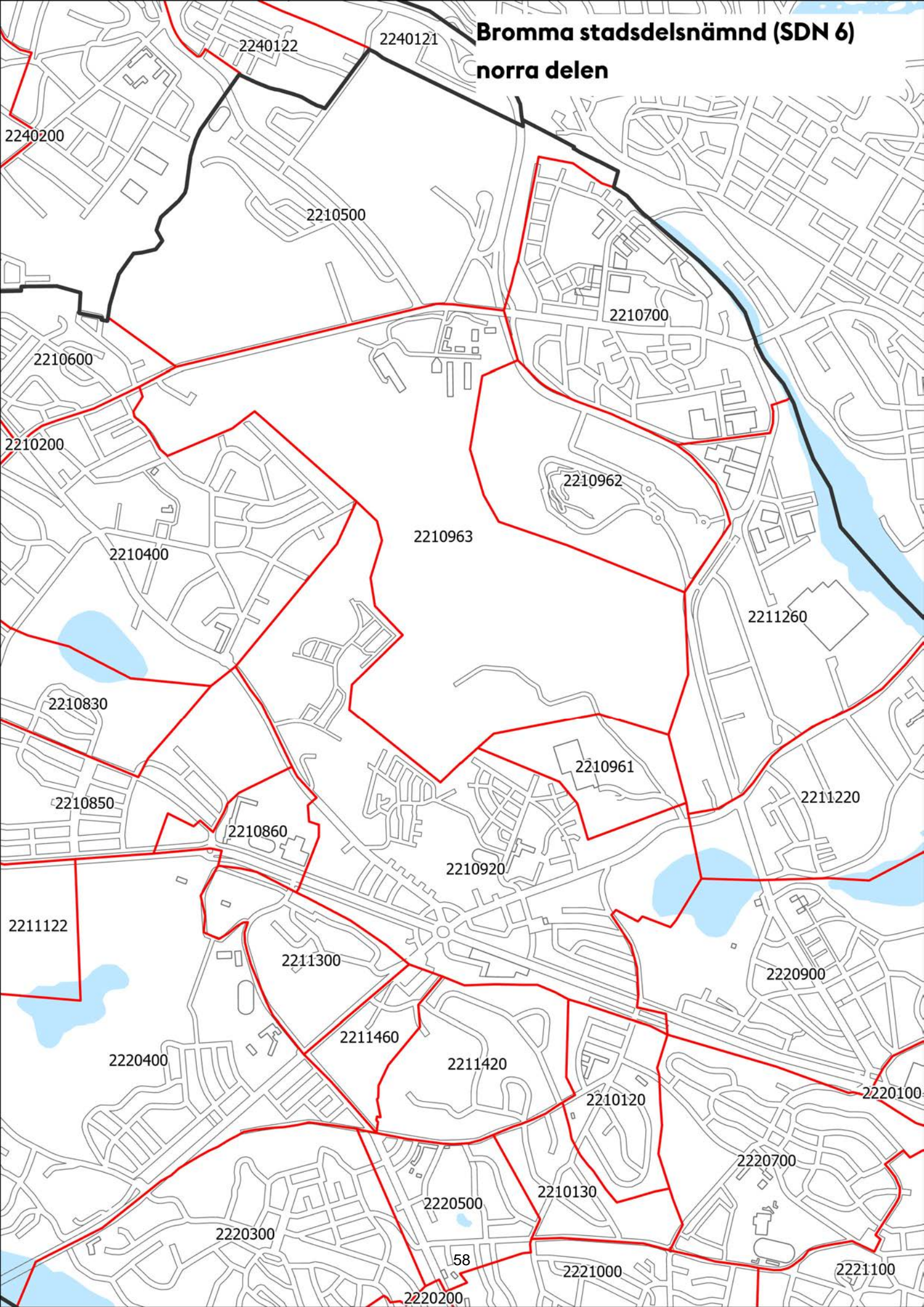
# Hässelby-Vällingby stadsdelsnämnd (SDN4)

## östra delen

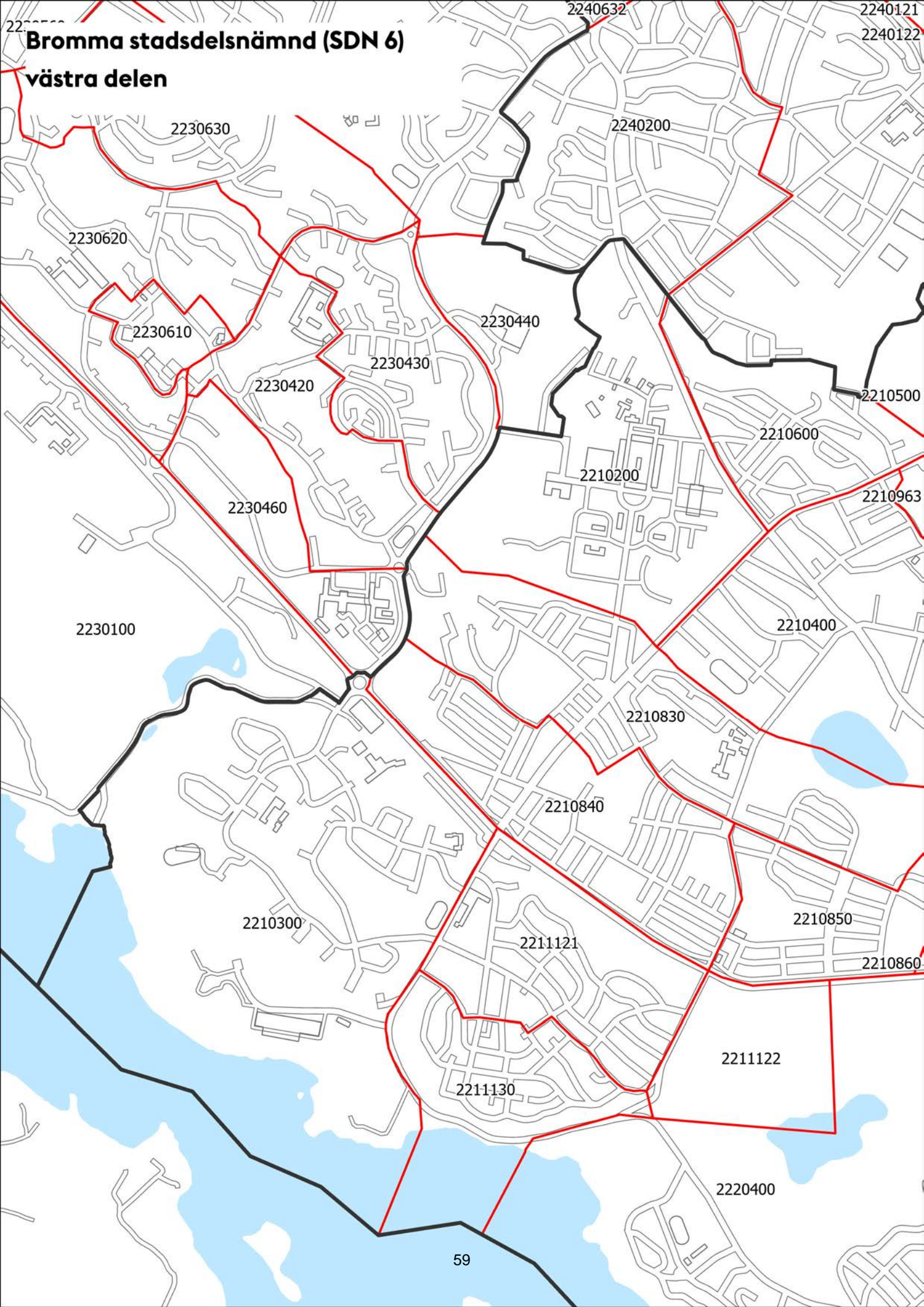




**norra delen**







# Bromma stadsdelsnämnd (SDN 6)

## wästra delen

2230630

2240632

2240121

2240122

2230620

2230610

2230440

2230420

2230430

2230460

2210200

2210500

2210600

2210963

2230100

2210400

2210830

2210840

2210300

2211121

2210850

2210860

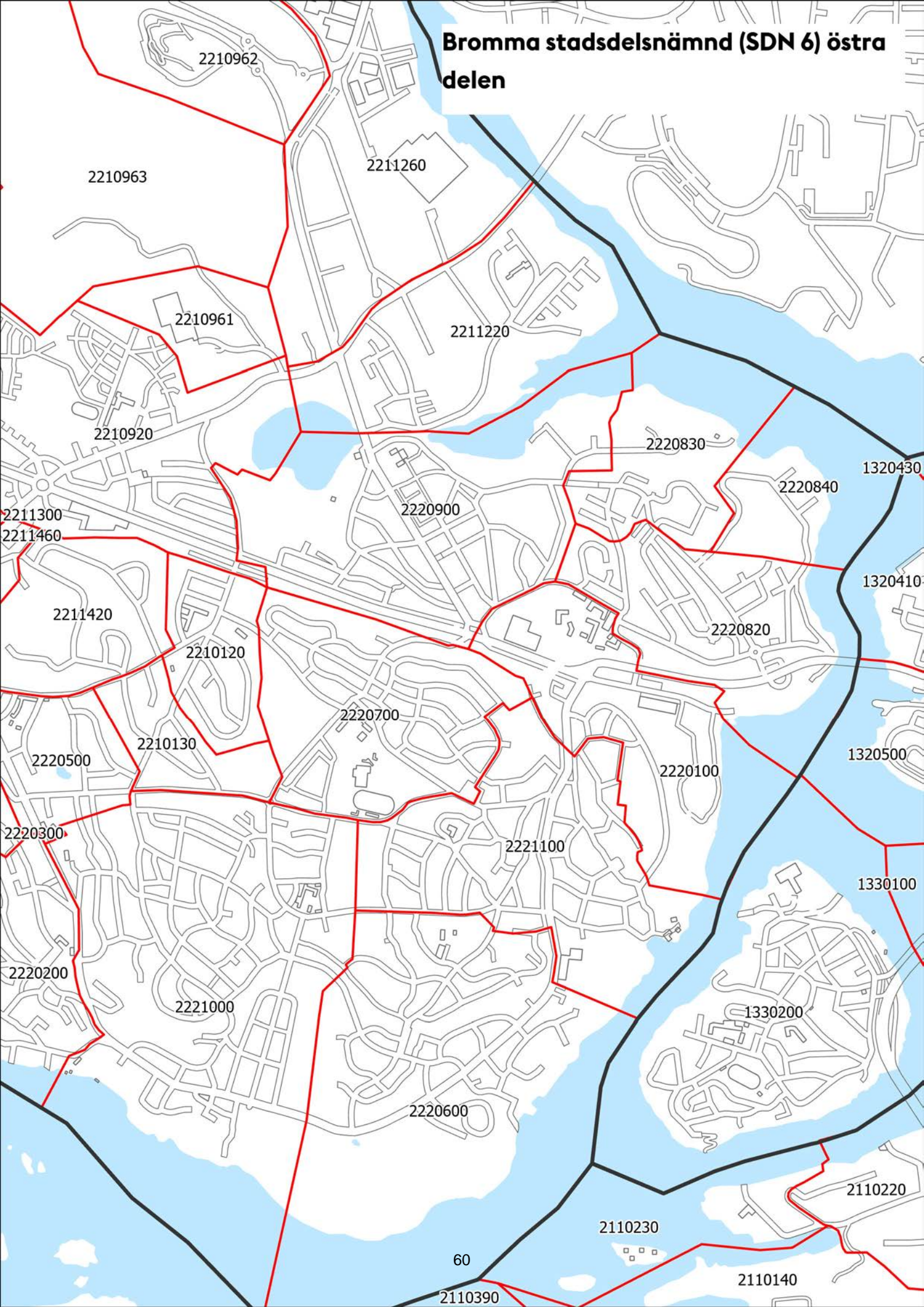
2211122

2211130

2220400

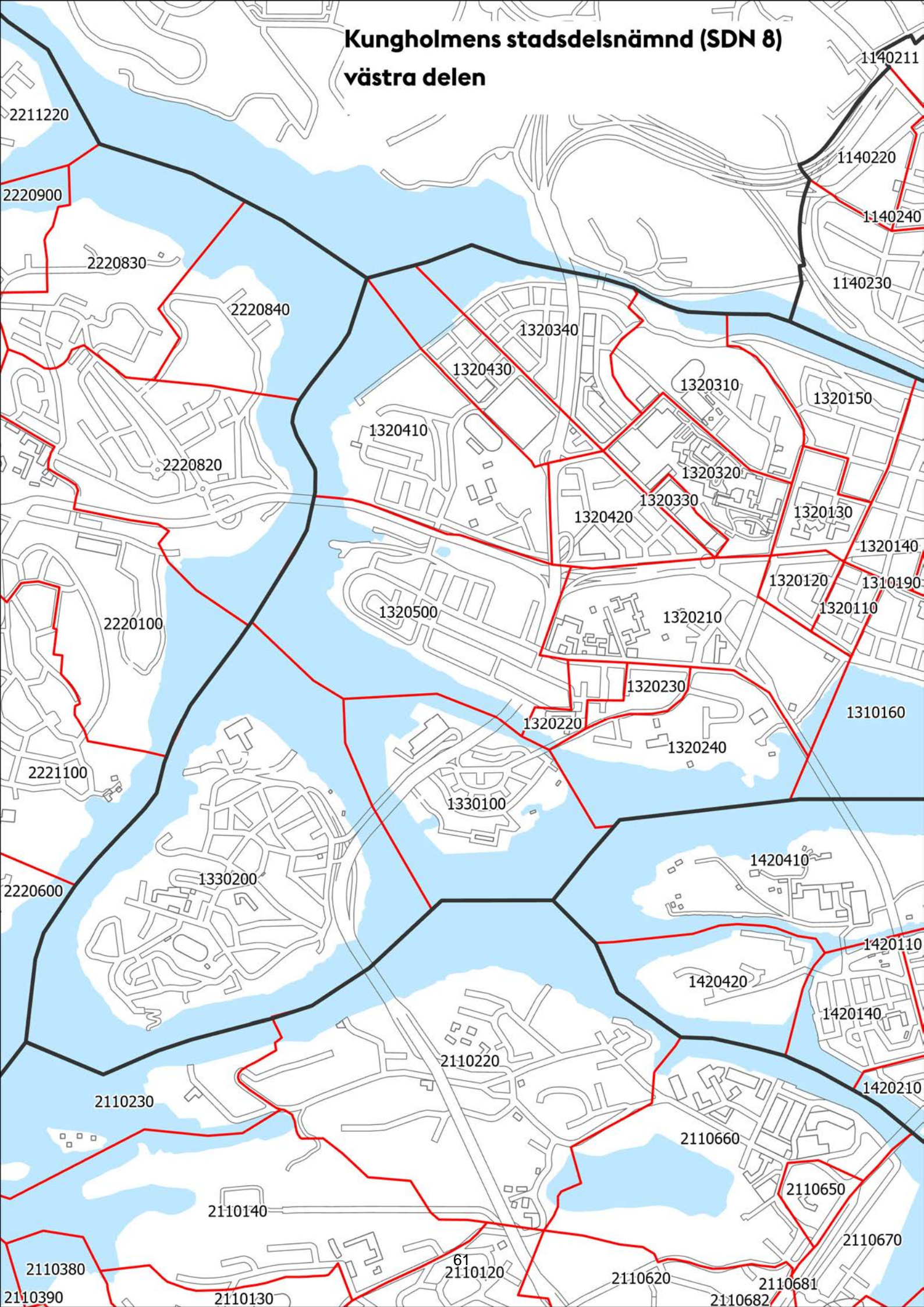


# Bromma stadsdelsnämnd (SDN 6) östra delen





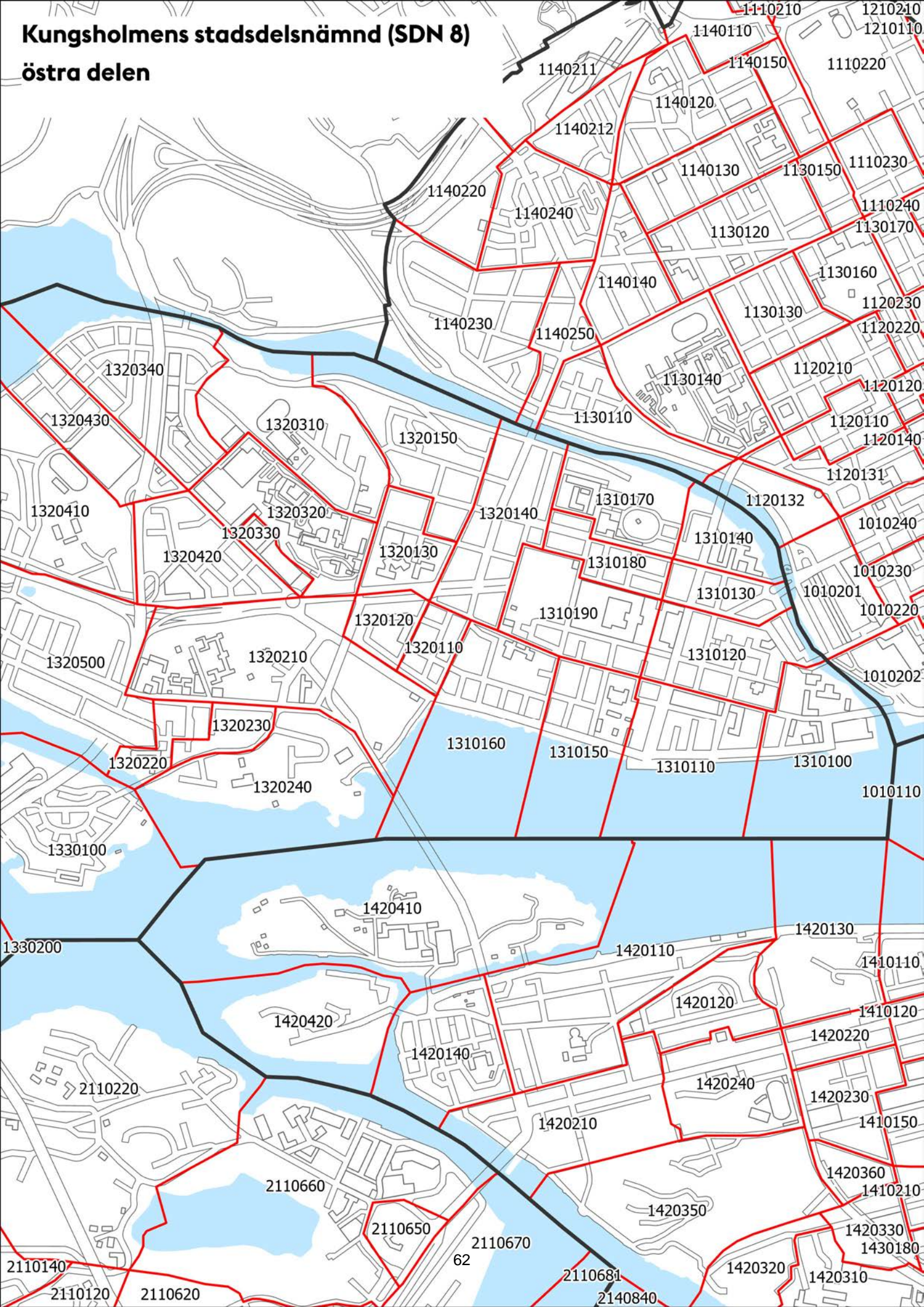
# Kungholmens stadsdelsnämnd (SDN 8) västra delen





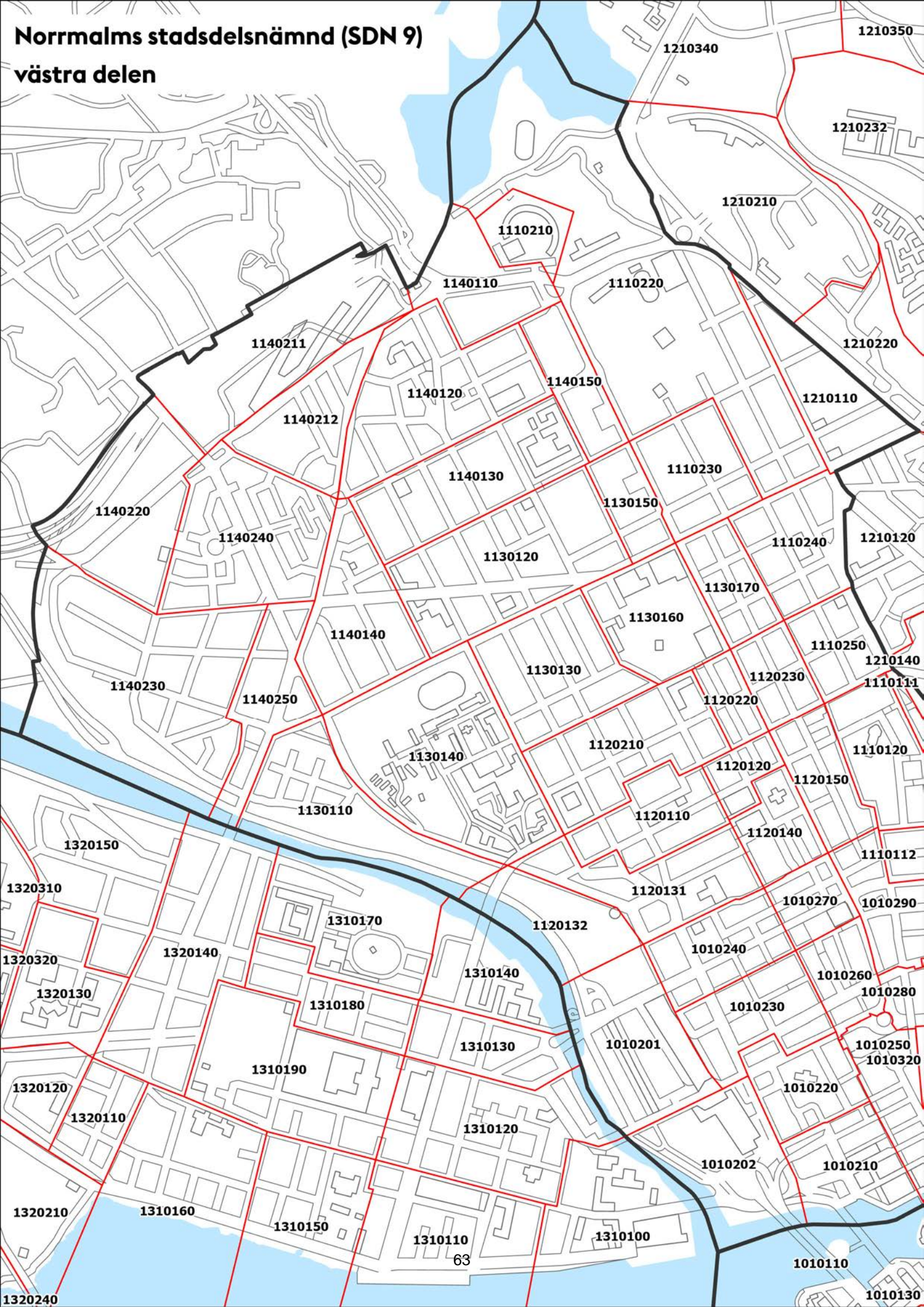
# Kungsholmens stadsdelsnämnd (SDN 8)

## östra delen

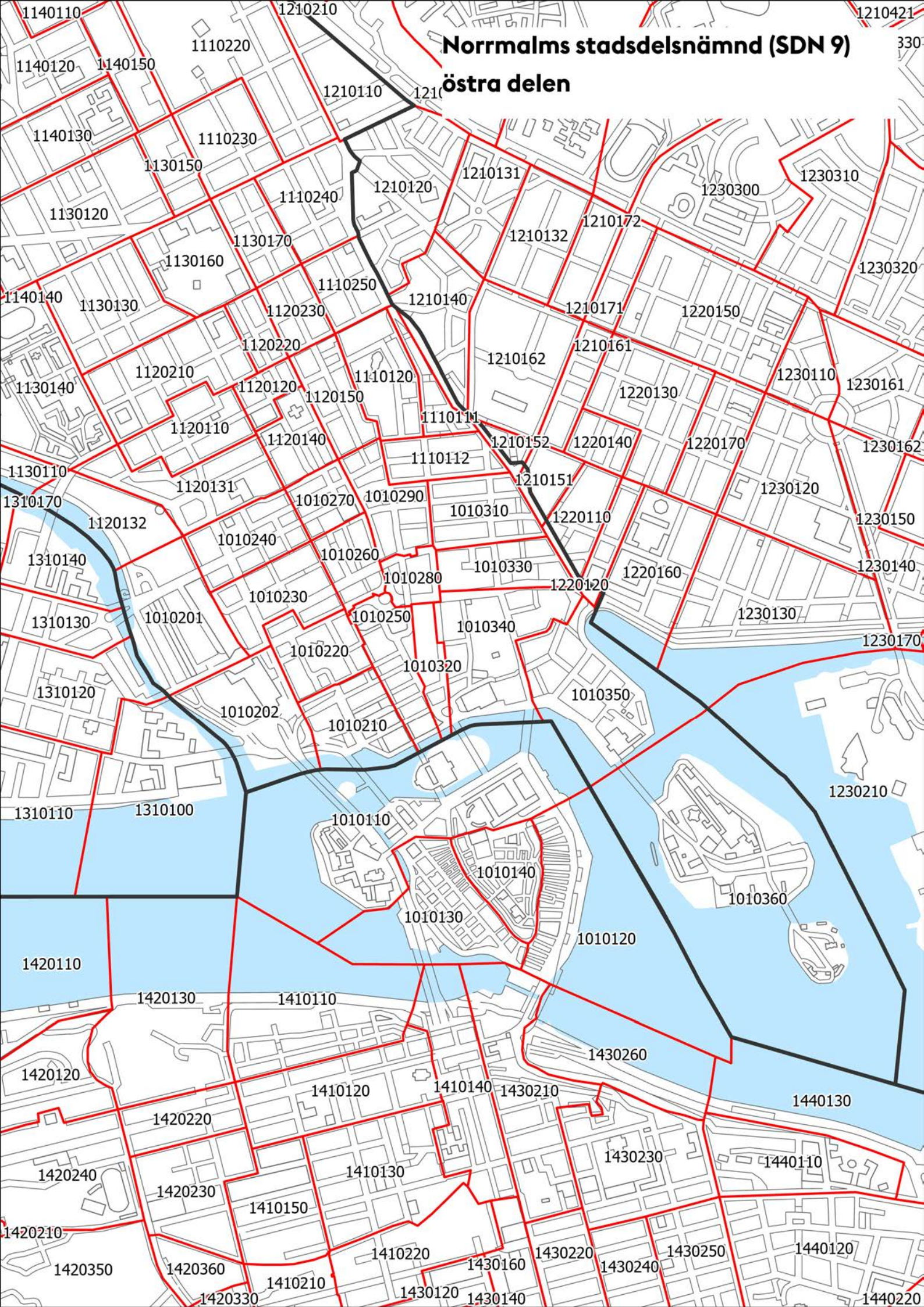




## västra delen





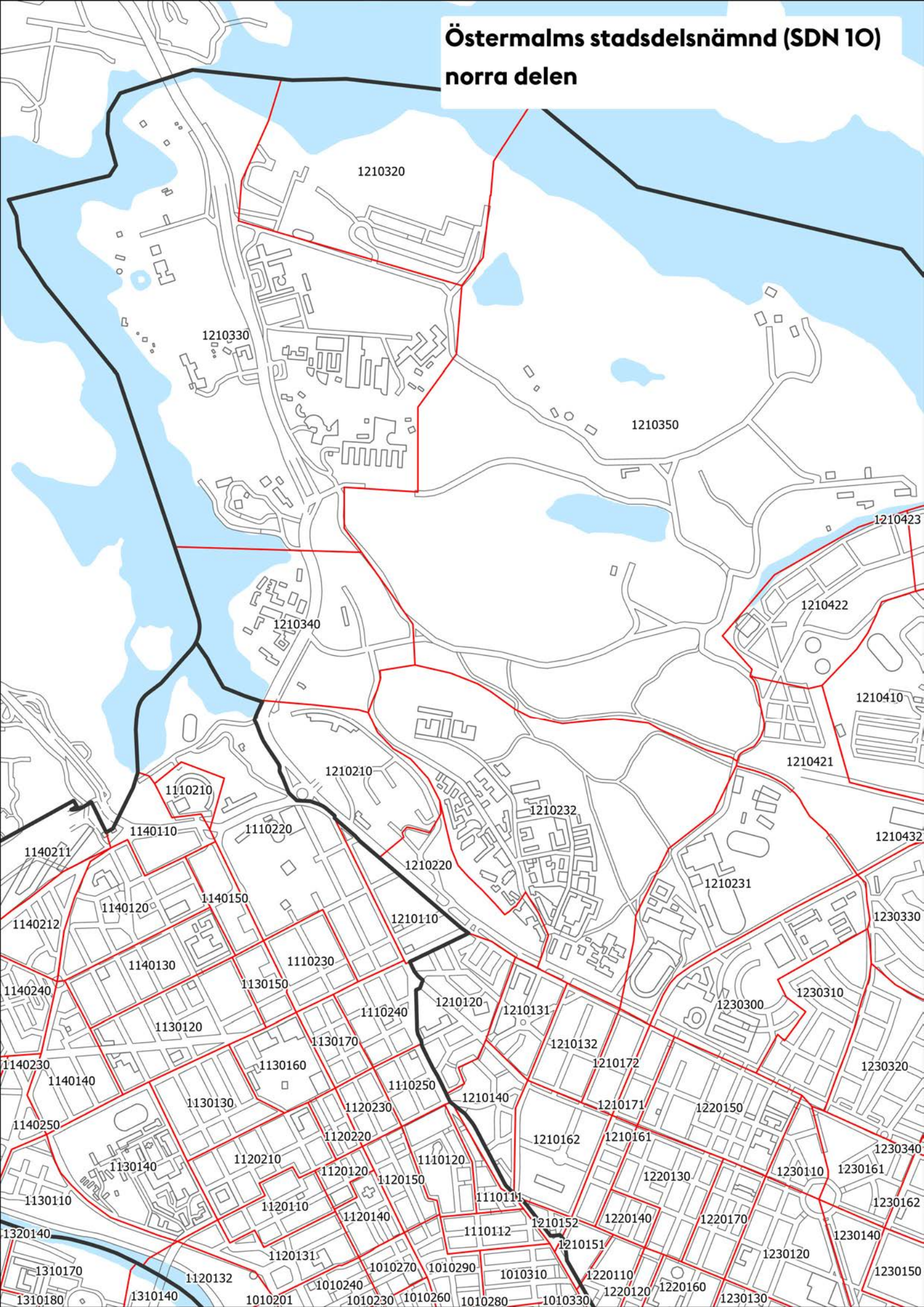


# Norrmalms stadsdelsnämnd (SDN 9)

## östra delen

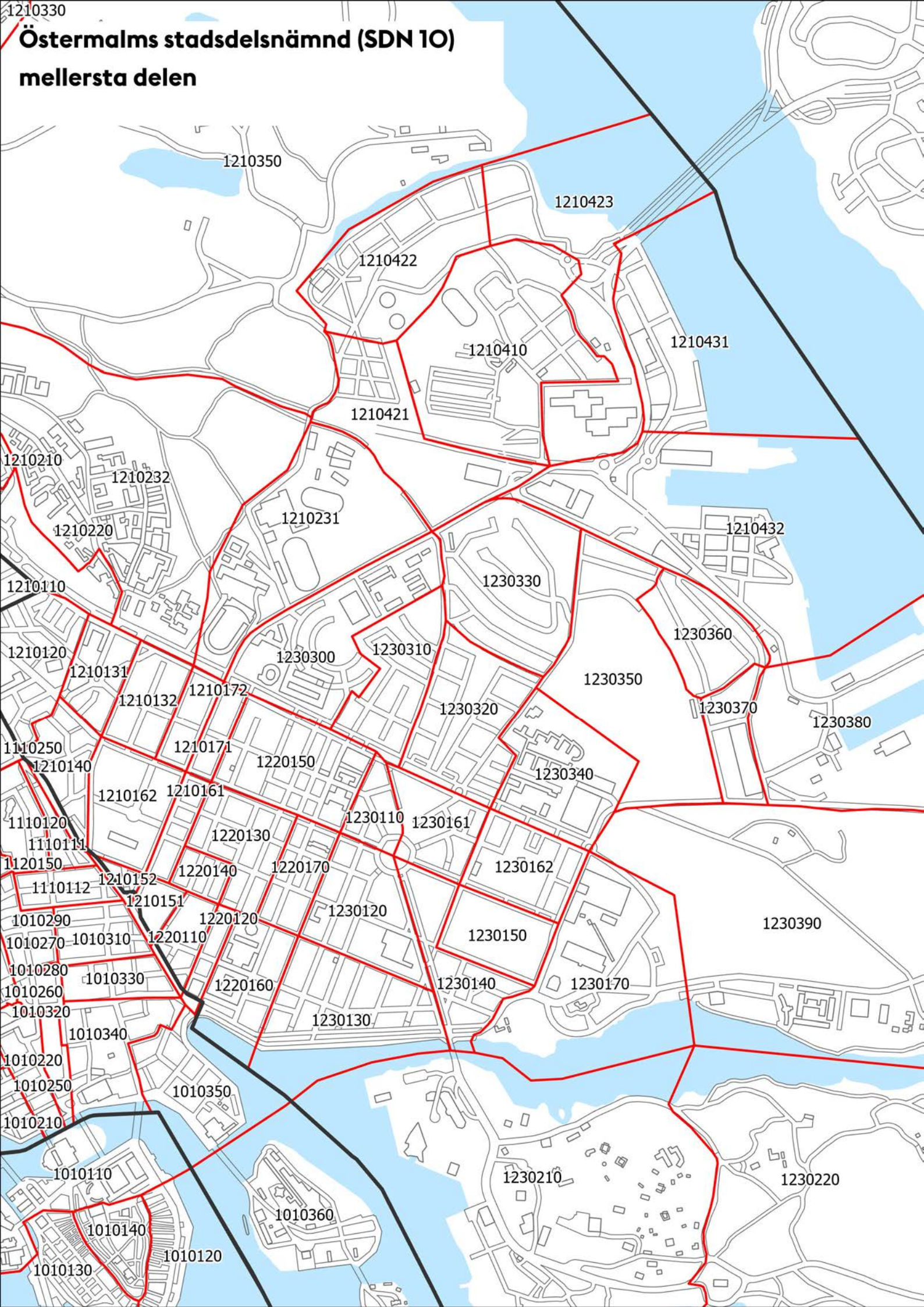


**norra delen**





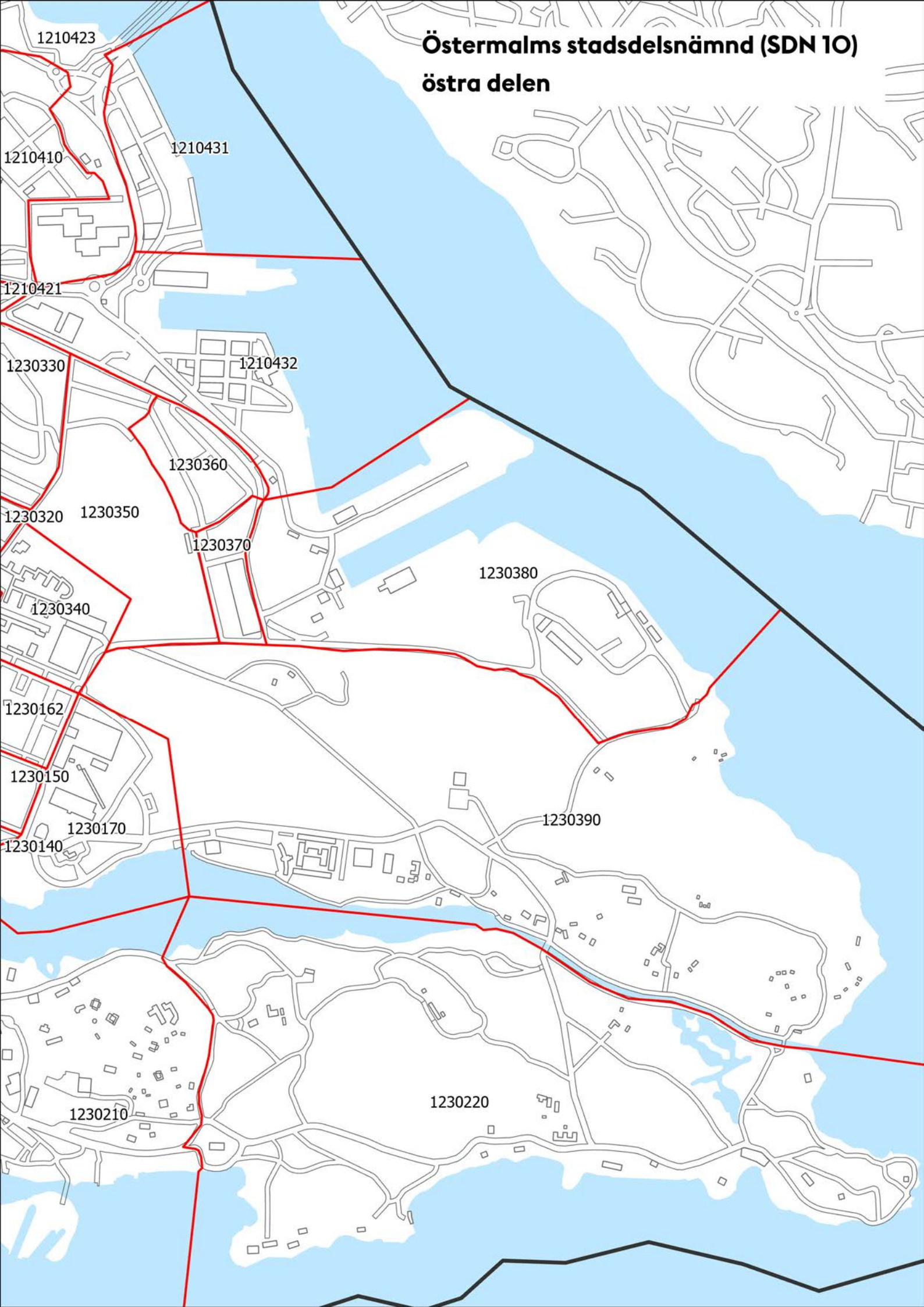
## mellersta delen





# Östermalms stadsdelsnämnd (SDN 10)

## östra delen



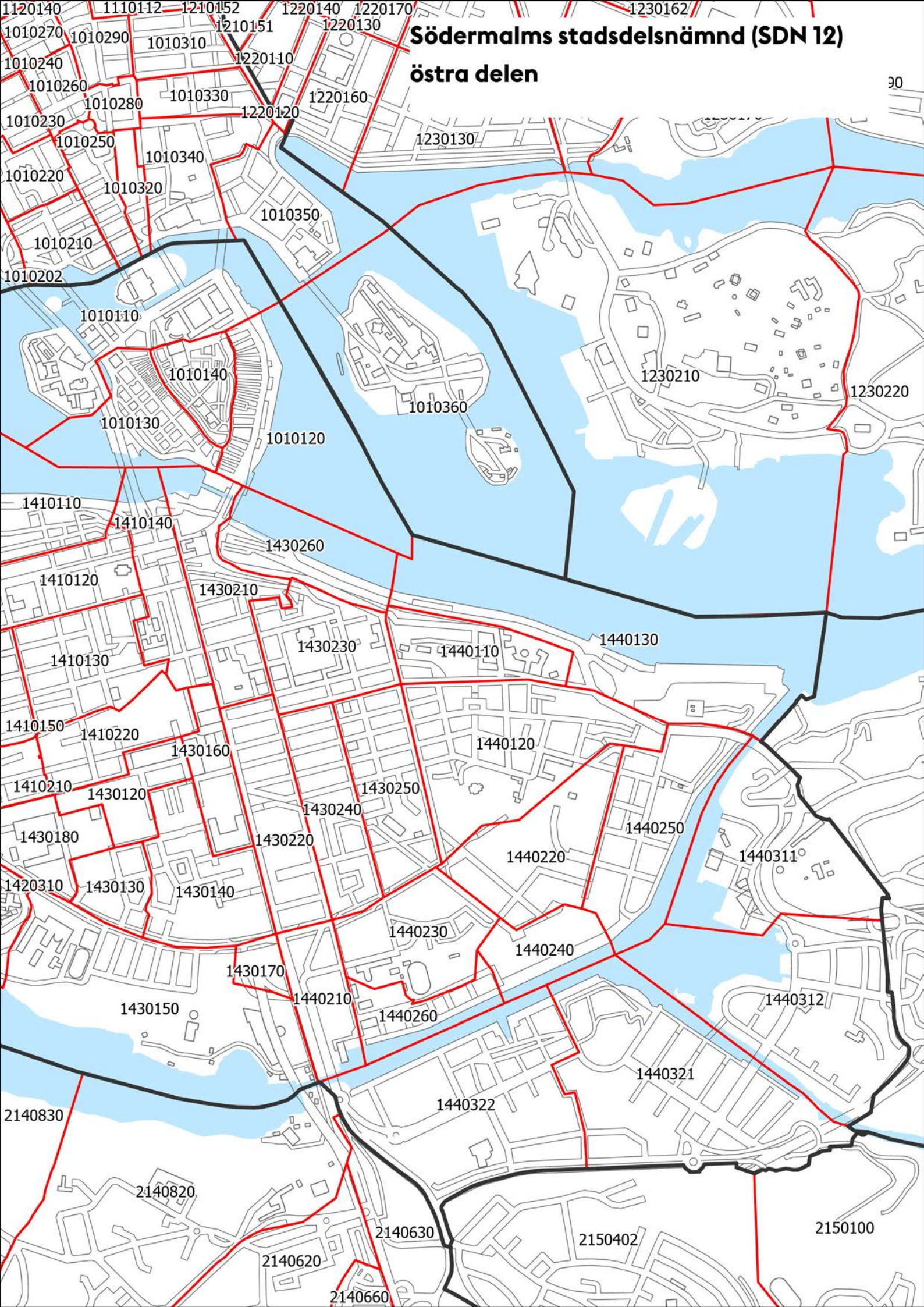






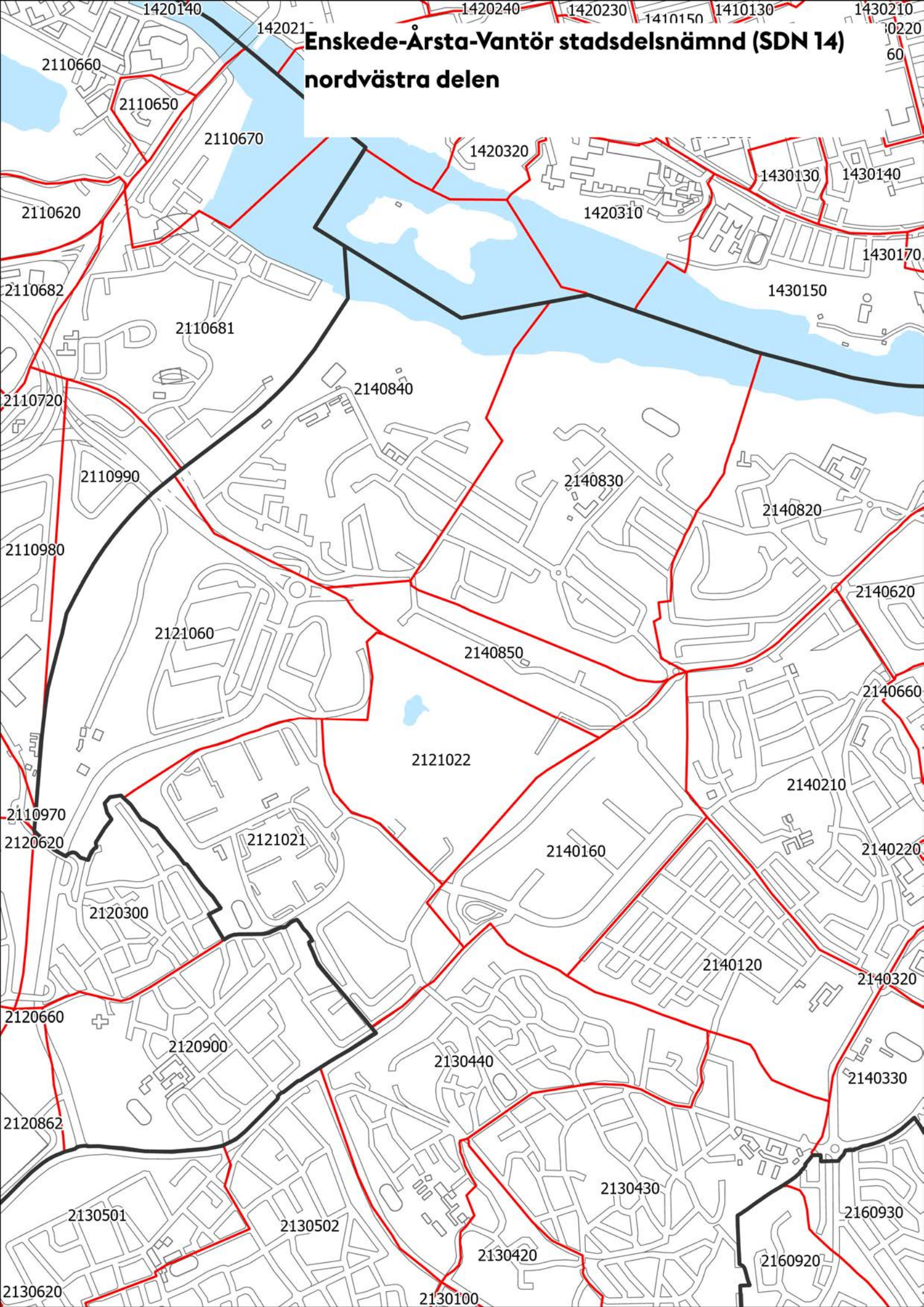
# Södermalms stadsdelsnämnd (SDN 12)

## östra delen

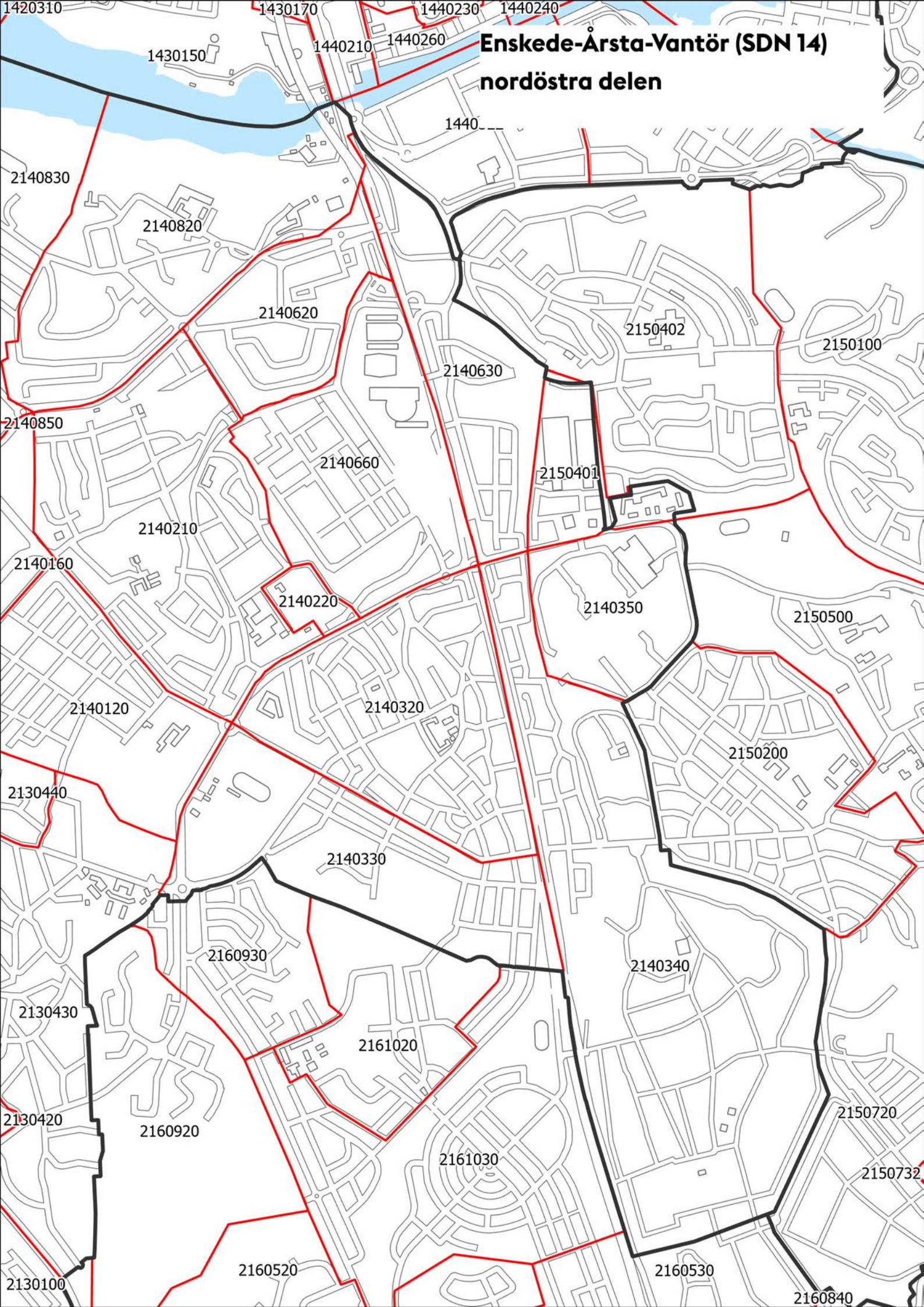




**Enskede-Årsta-Vantör stadsdelsnämnd (SDN 14)**  
**nordvästra delen**







**Enskede-Årsta-Vantör (SDN 14)**  
**nordöstra delen**

1430150

1430170

1440210

1440260

1440

2140830

2140820

2140620

2140630

2150402

2150100

2140850

2140660

2150401

2140210

2140160

2140220

2140350

2150500

2140120

2140320

2130440

2140330

2150200

2160930

2140340

2130430

2161020

2130420

2160920

2150720

2161030

2150732

2130100

2160520

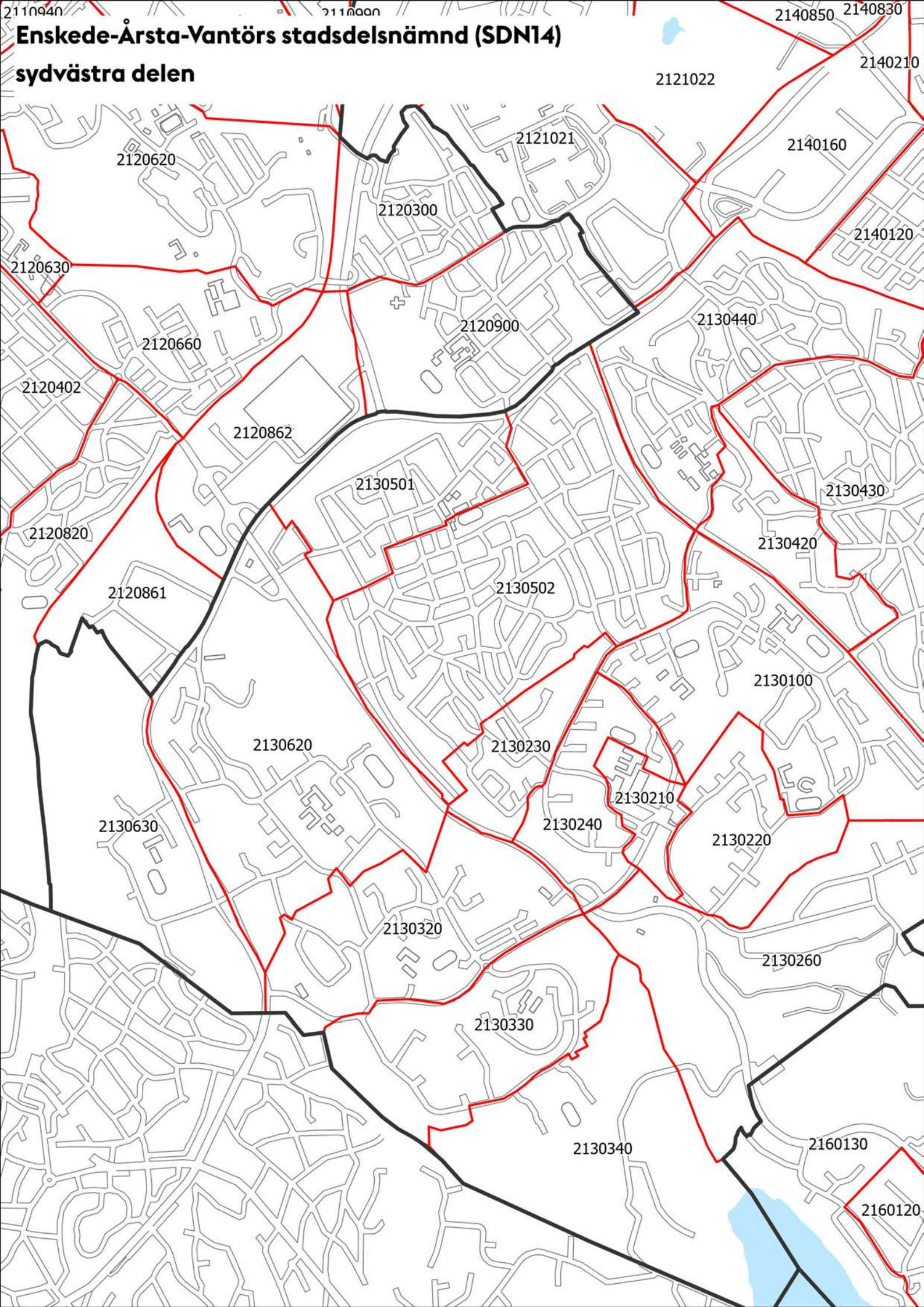
2160530

2160840



Enskede-Årsta-Vantörs stadsdelsnämnd (SDN14)

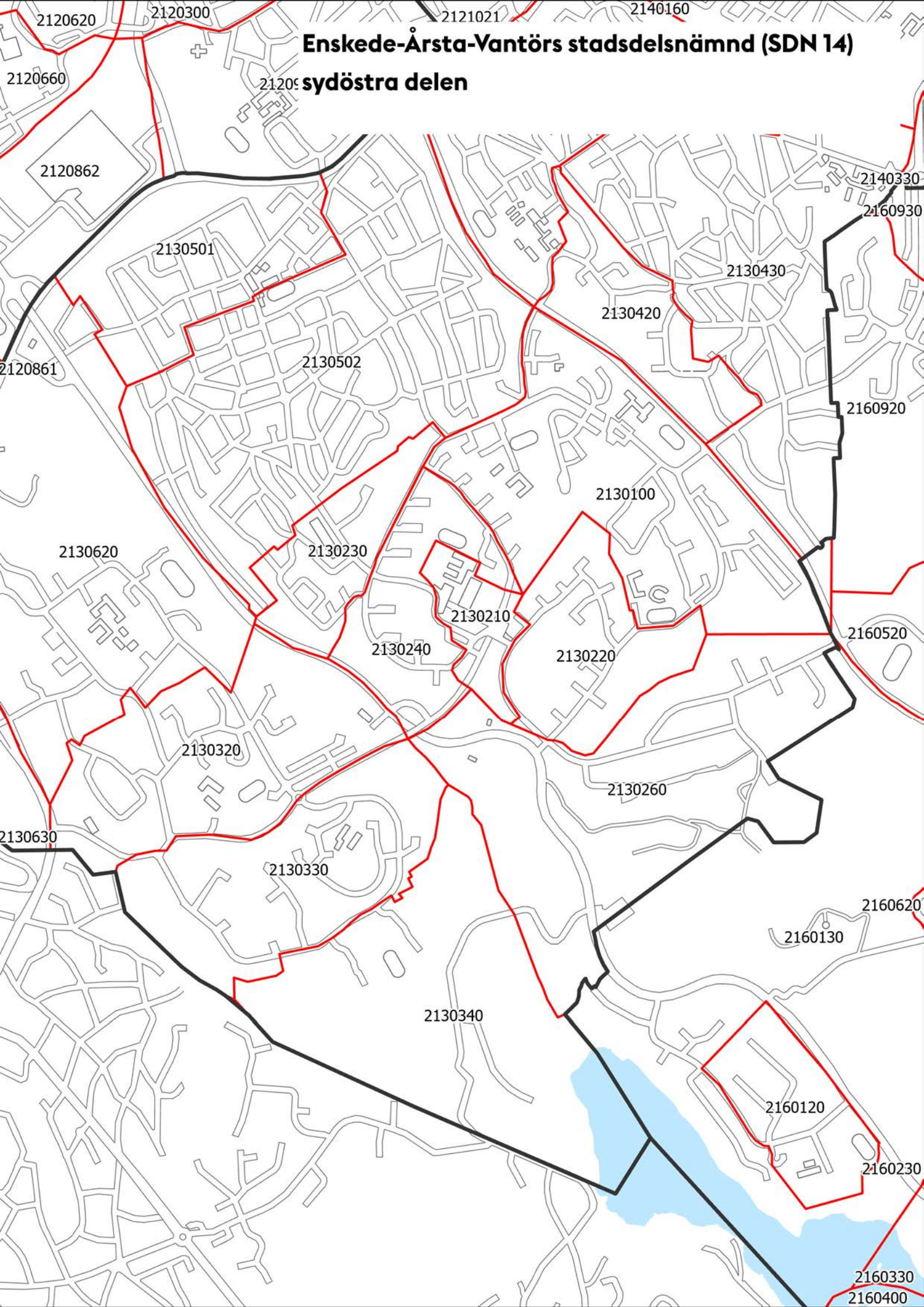
sydvästra delen





# Enskede-Årsta-Vantörs stadsdelsnämnd (SDN 14)

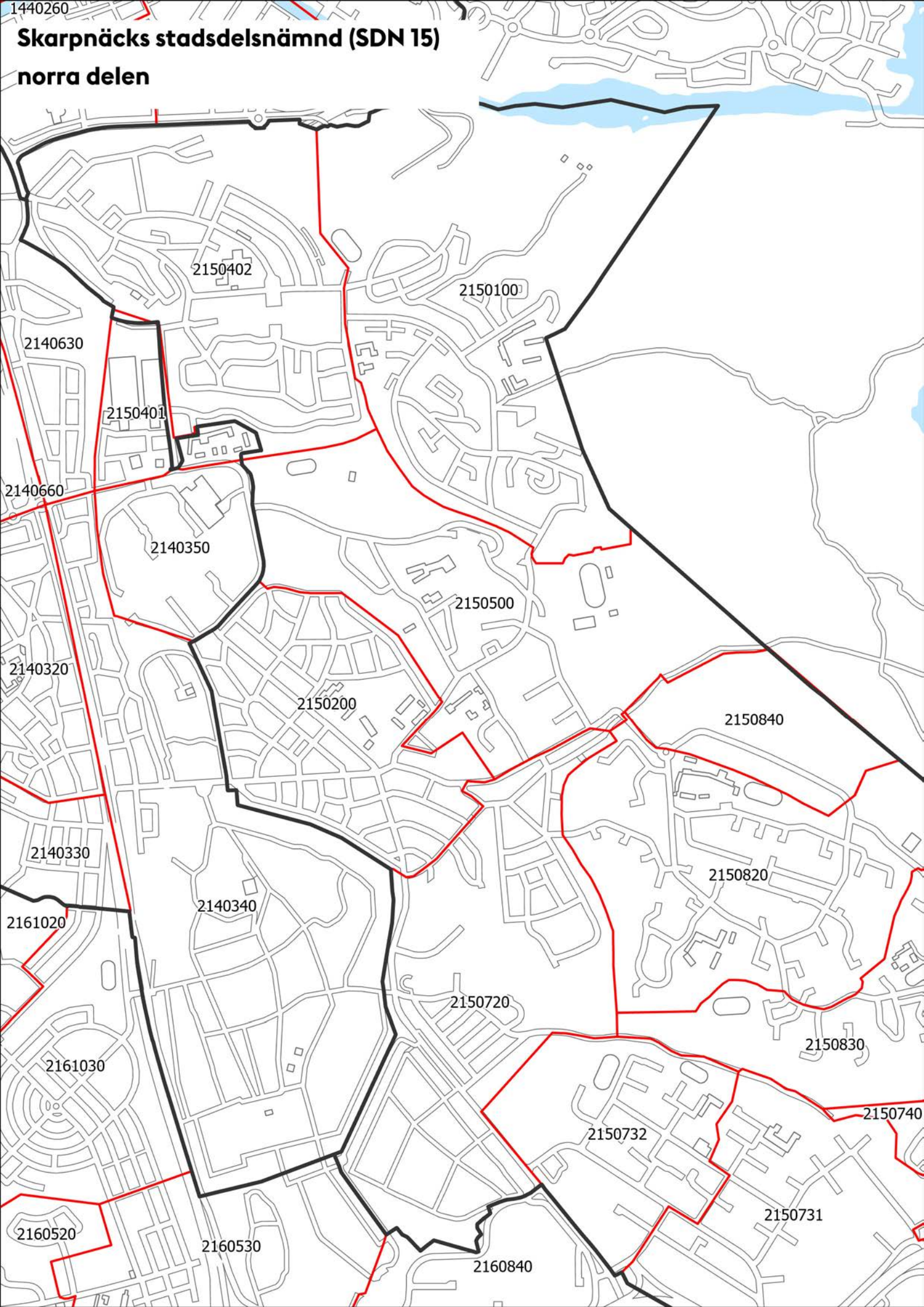
## sydöstra delen





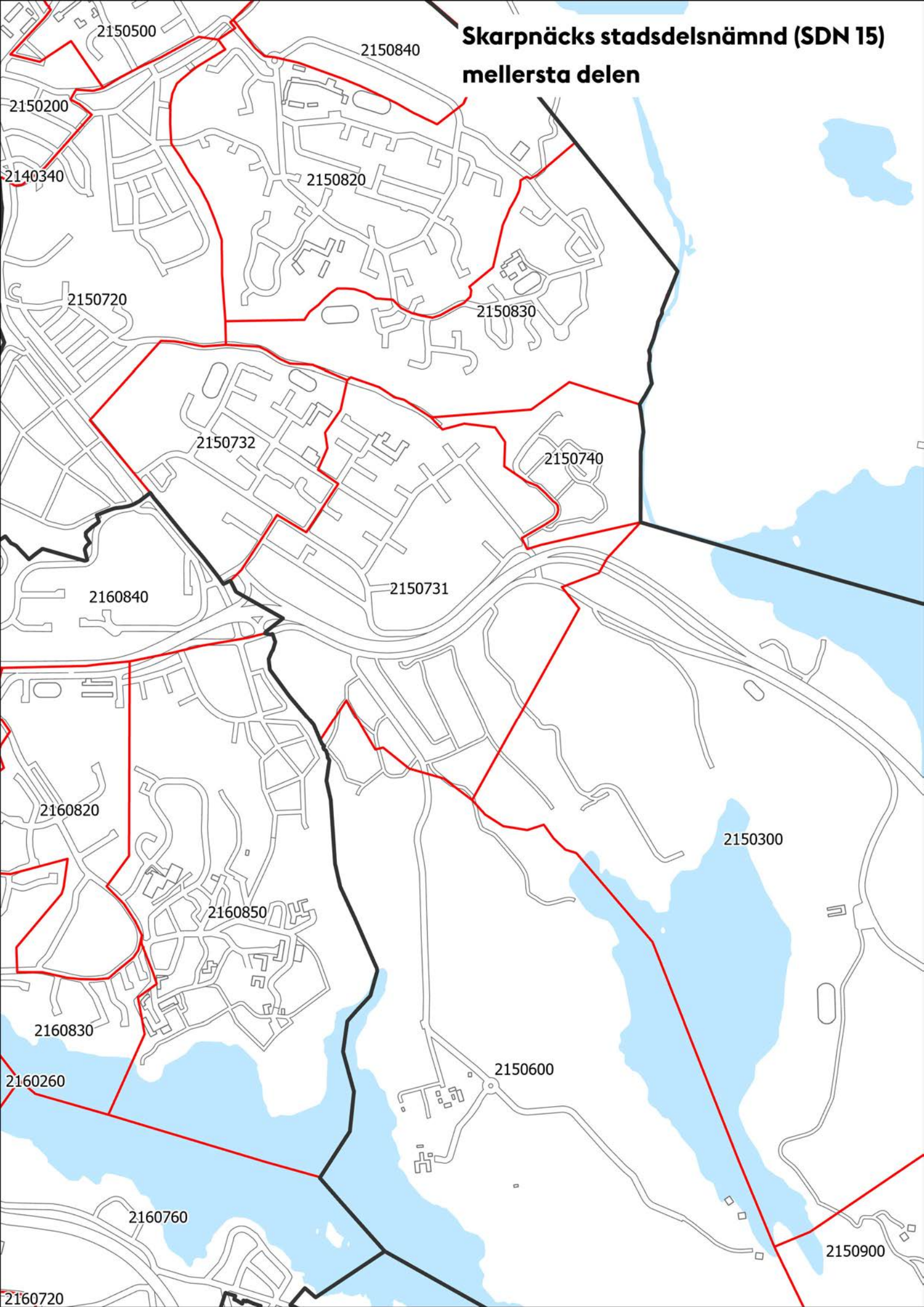
1440260  
**Skarpnäcks stadsdelsnämnd (SDN 15)**

**norra delen**





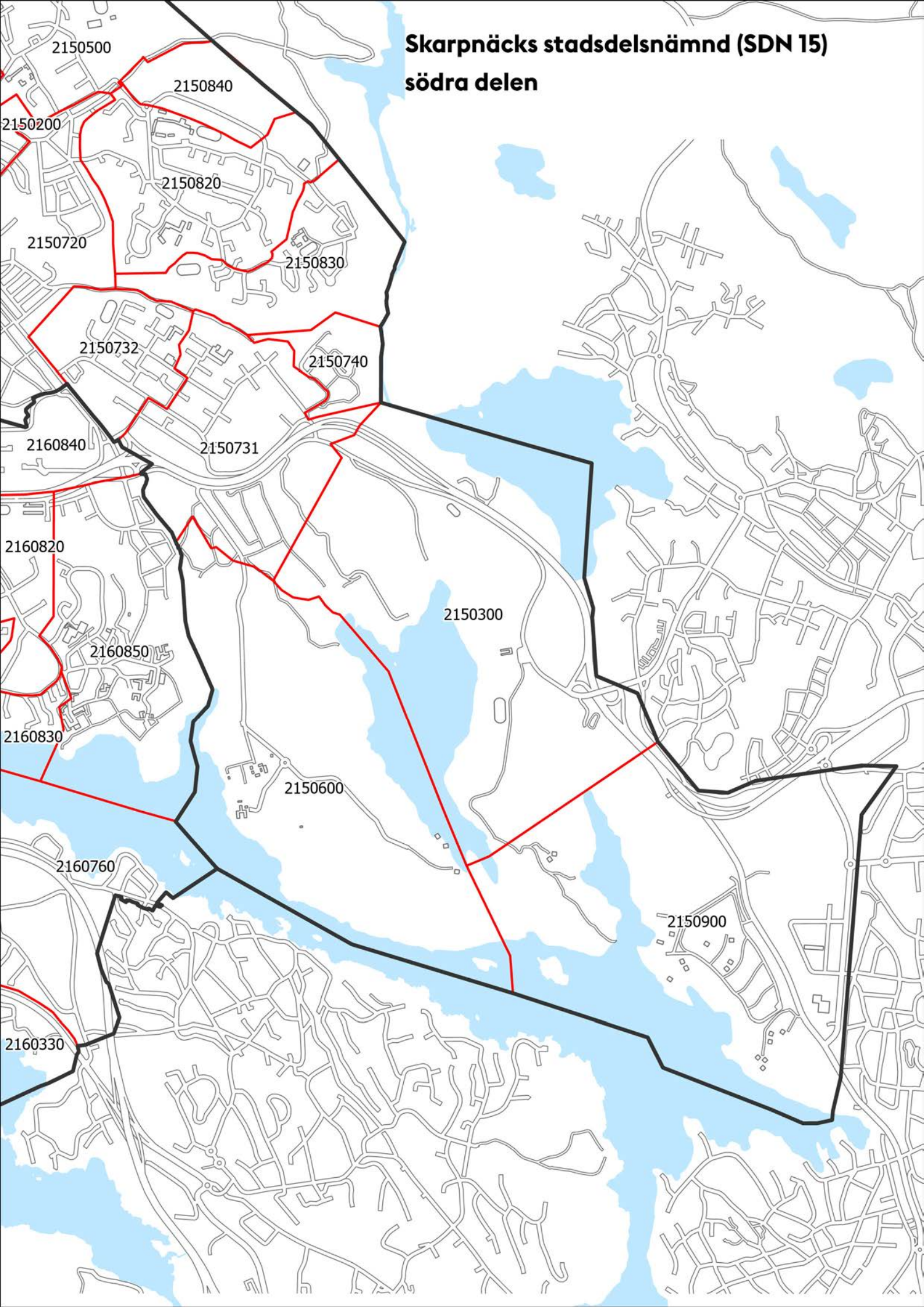
**Skarpnäcks stadsdelsnämnd (SDN 15)**  
**mellersta delen**





# Skarpnäcks stadsdelsnämnd (SDN 15)

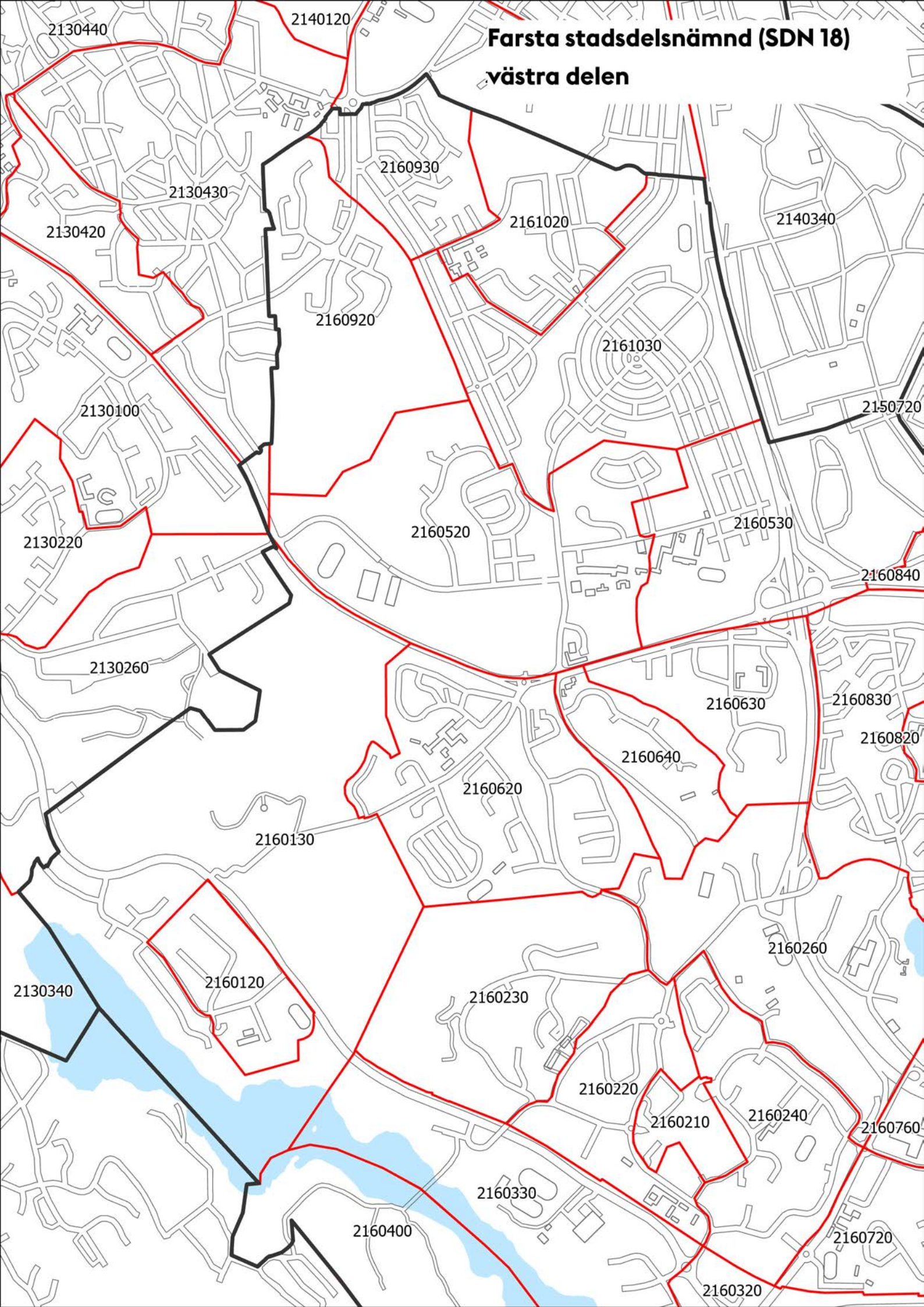
## södra delen



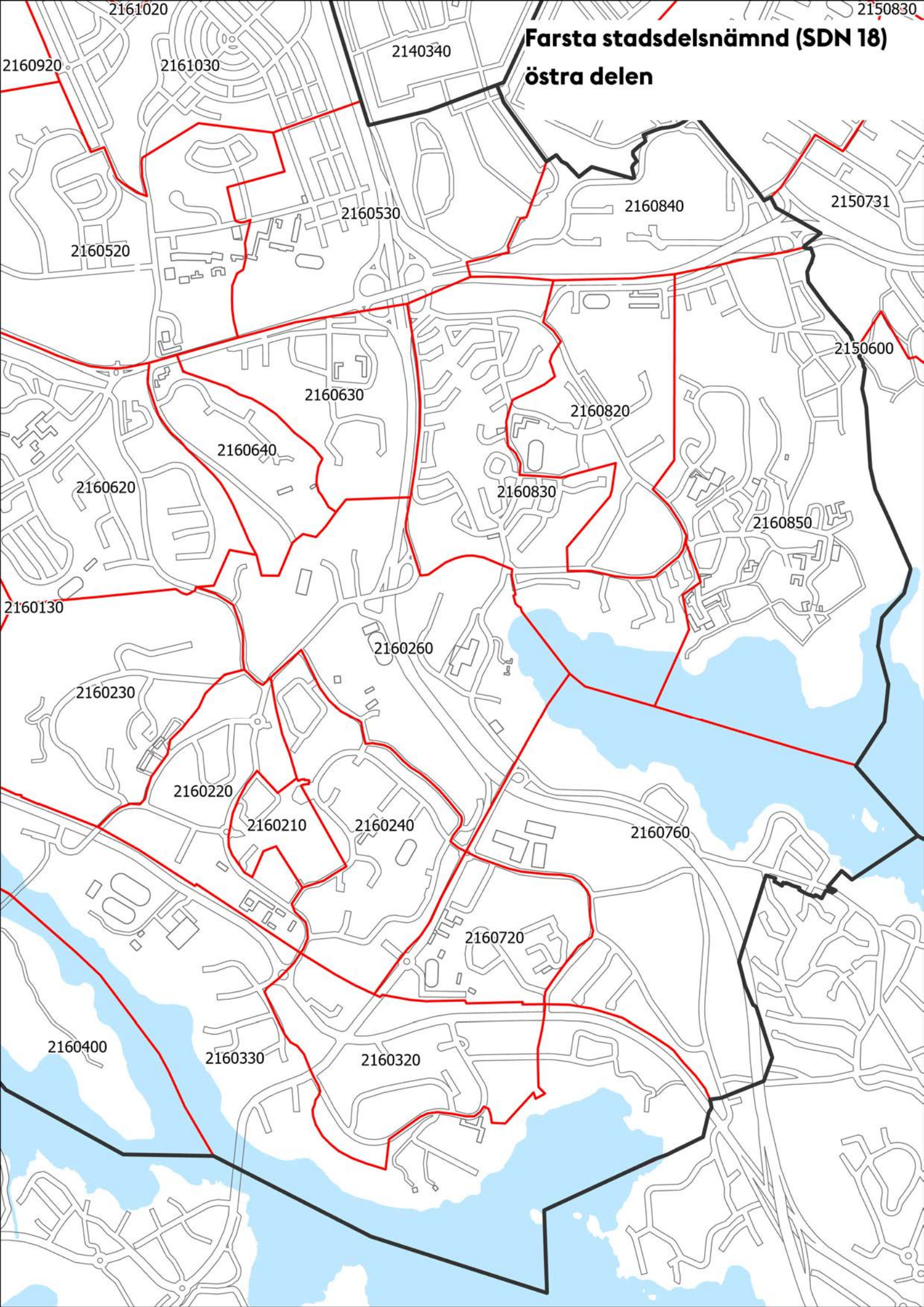


# Farsta stadsdelsnämnd (SDN 18)

## västra delen







Farsta stadsdelsnämnd (SDN 18)

östra delen



2220300

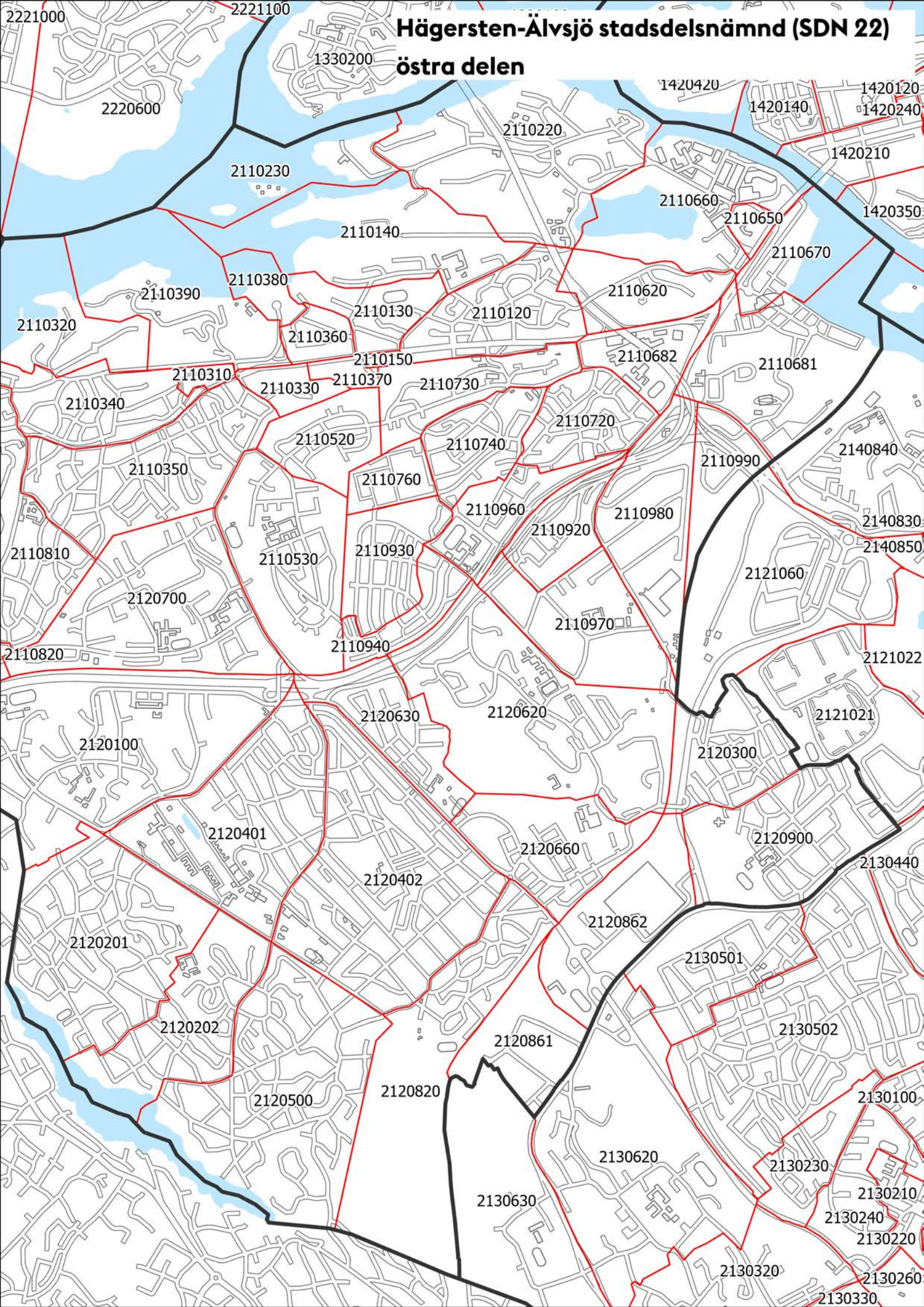
# Hägersten-Älvsjö stadsdelsnämnd (SDN 22)

## västra delen



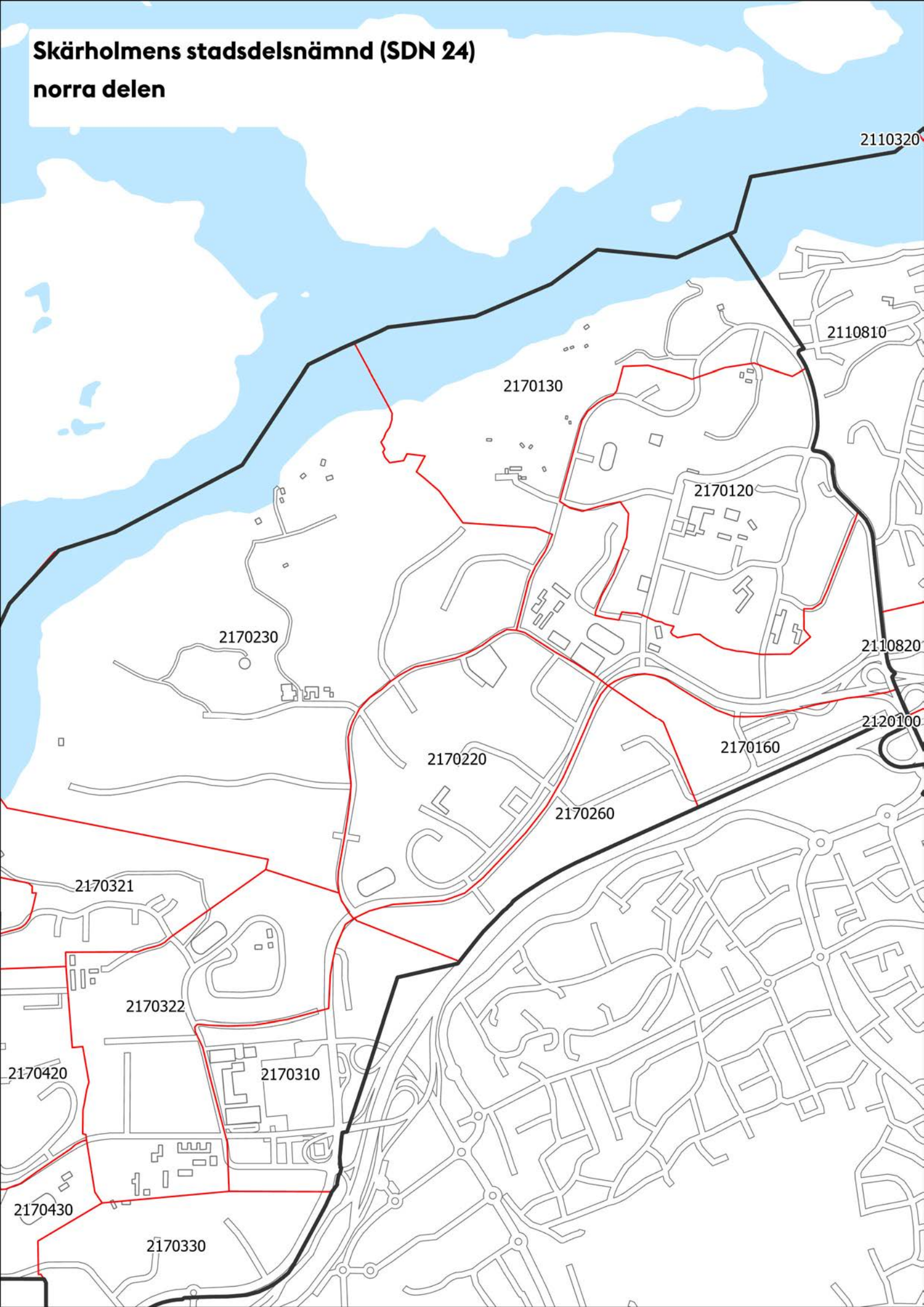


## östra delen



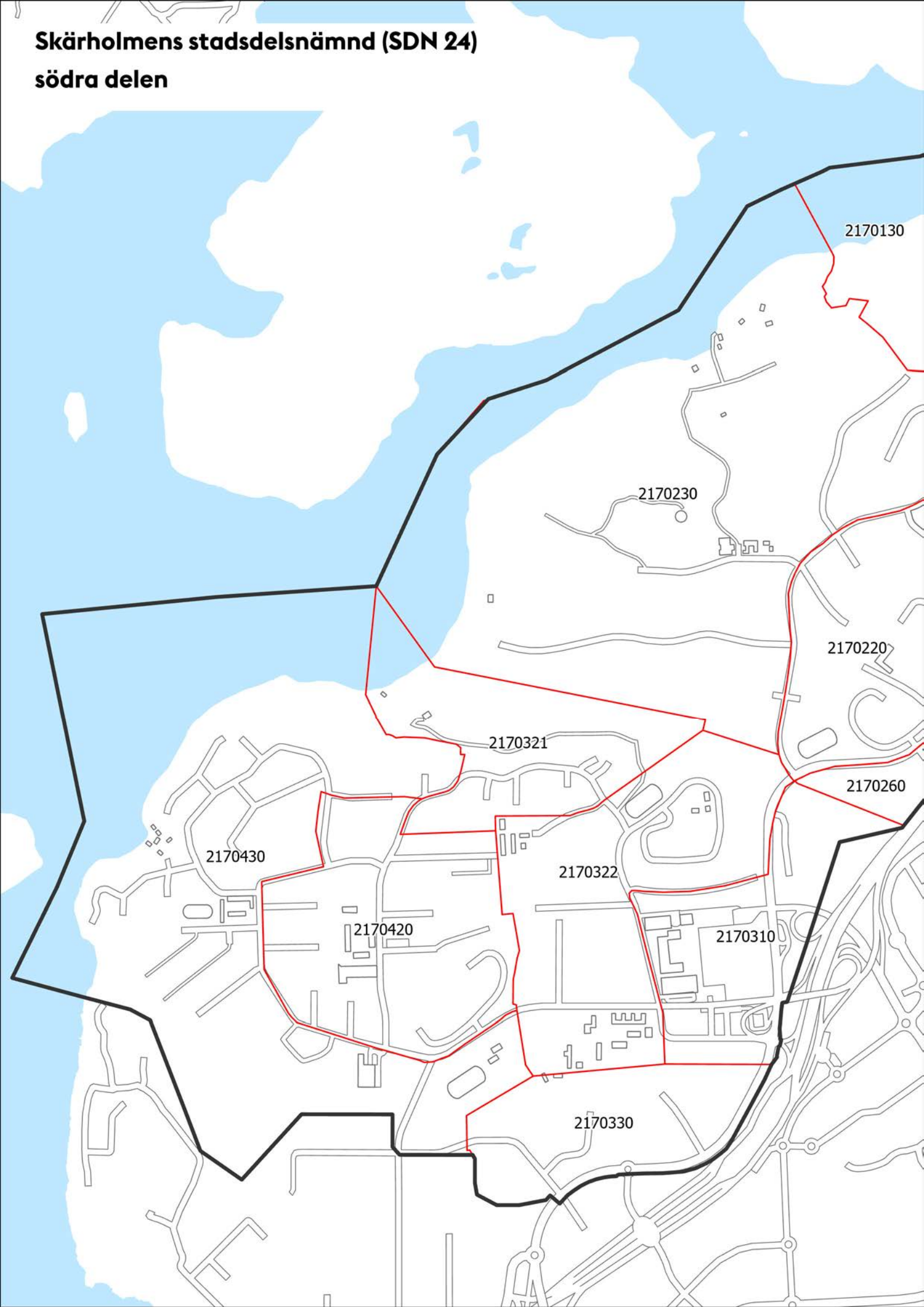


**Skärholmens stadsdelsnämnd (SDN 24)**  
**norra delen**



# Skärholmens stadsdelsnämnd (SDN 24)

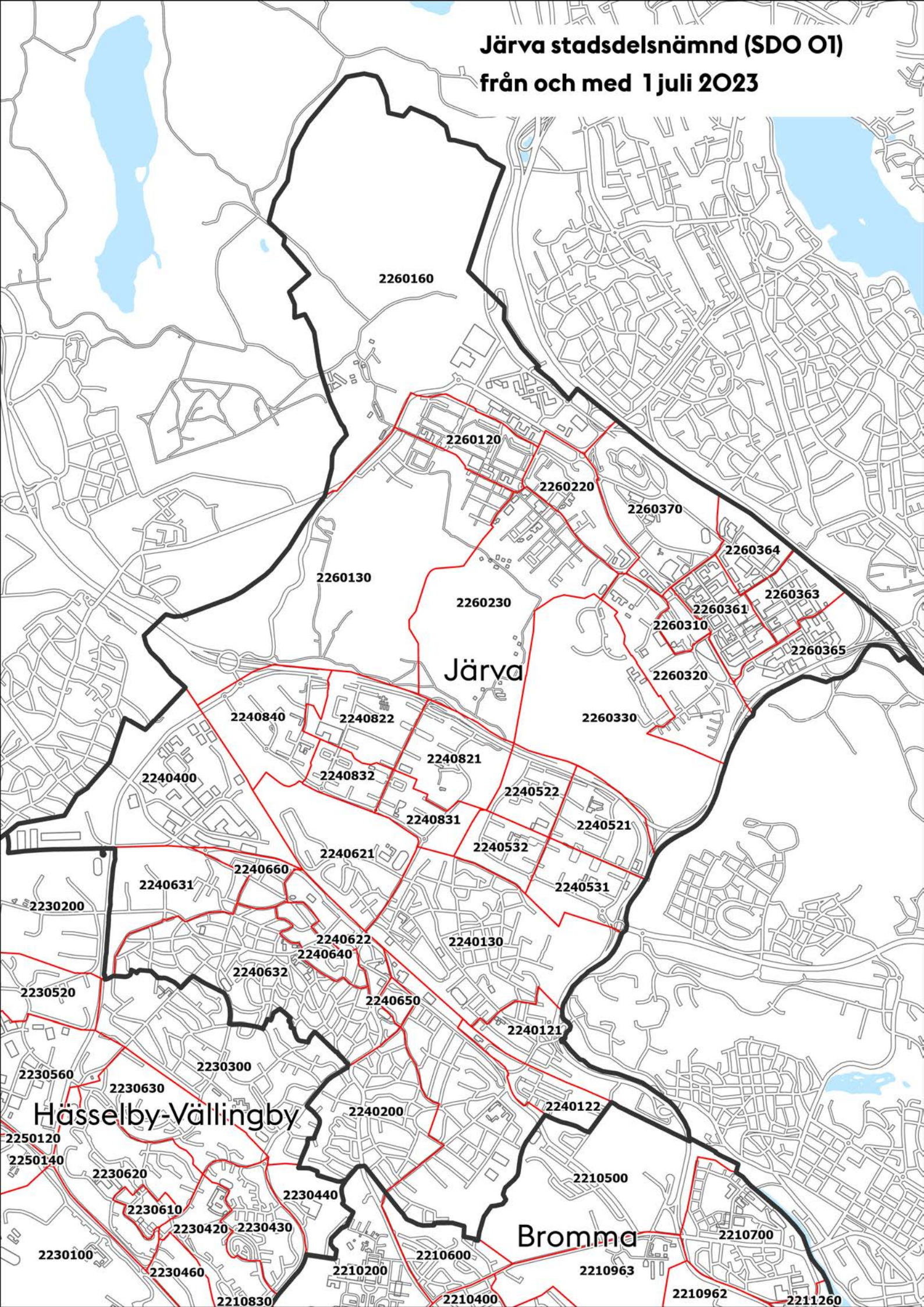
## södra delen





# Järva stadsdelsnämnd (SDO 01)

från och med 1 juli 2023





**Norra innerstadens stadsdelsnämnd (SDO O9)**  
**från och med 1 juli 2023**

