

# Statistik om Stockholm

**Basområdeslistan årsrapport 2024**

Publicerad 2024-06-04





## Innehåll

Innehåll.....	1
Tabell- och kartförteckning.....	1
Förord .....	2
Basområdeslistan 2024.....	3
Inledning.....	3
Områdesindelningen.....	3
Områdesordning .....	5
Folkmängd.....	5
Statistiksekretess .....	6
Tabell 1.....	7
Tabell 2.....	8
Tabell 3.....	29
Kartor.....	53

## Tabell- och kartförteckning

Tabell 1	Folkmängd 2023-12-31 i stadens huvuddelar, stadsområden och distrikt samt stadsdelsnämnder.
Tabell 2	Folkmängd 2023-12-31 i stadsdelsområden, SDN-delar, stadsdelar och basområden.
Tabell 3	Områdeskoder, benämningar och folkmängd 2023-12-31.
Kartor	Stadsdelsområdenas indelning i basområden.

## Förord

Basområdeslistan redovisar officiell befolkningsstatistik från SCB uppdelat utifrån Stockholms stads delområden. Områdena är utformade för att möjliggöra tillförlitliga jämförelser över tid samt vara anpassade till Stockholms stads planeringsbehov av verksamheter som ska nå ut till Stockholms stads medborgare. Stockholms stadsledningskontor ansvarar för områdesindelningen för statistik.

Befolkningsuppgifter per 1-årsklass och kön för varje basområde finns i stadens områdesdatasystem (ODS). Uppgifter ur ODS redovisas också i statistikrapporterna:

- Befolkningsöversikt 2023 (stadens och dess huvuddelars utveckling).
- Kvarterlistan 2024

Rapporterna samt befolkningsuppgifter finns även på <https://start.stockholm/om-stockholms-stad/utredningar-statistik-och-fakta/statistik/>.

Denna rapport har gjorts av Sweco Sverige AB på uppdrag av Stockholms stads Stadsledningskontor. Rapporten är utarbetad av Tomas Johansson ([tomas.johansson3@sweco.se](mailto:tomas.johansson3@sweco.se)) och Åsa Wennblom ([asa.wennblom@sweco.se](mailto:asa.wennblom@sweco.se)).

# BASOMRÅDESLISTAN 2024

## Inledning

Basområdeslistan redovisar folkmängd utifrån Stockholms stads områdesindelning för officiell befolkningsstatistik från Statistikmyndigheten SCB. Basområdeslistan är strukturerad med tre tabeller, som var och en visar olika detaljerade områdesindelningar för staden. Sist visas kartor över stadsdelsområdena och basområdenas placering.

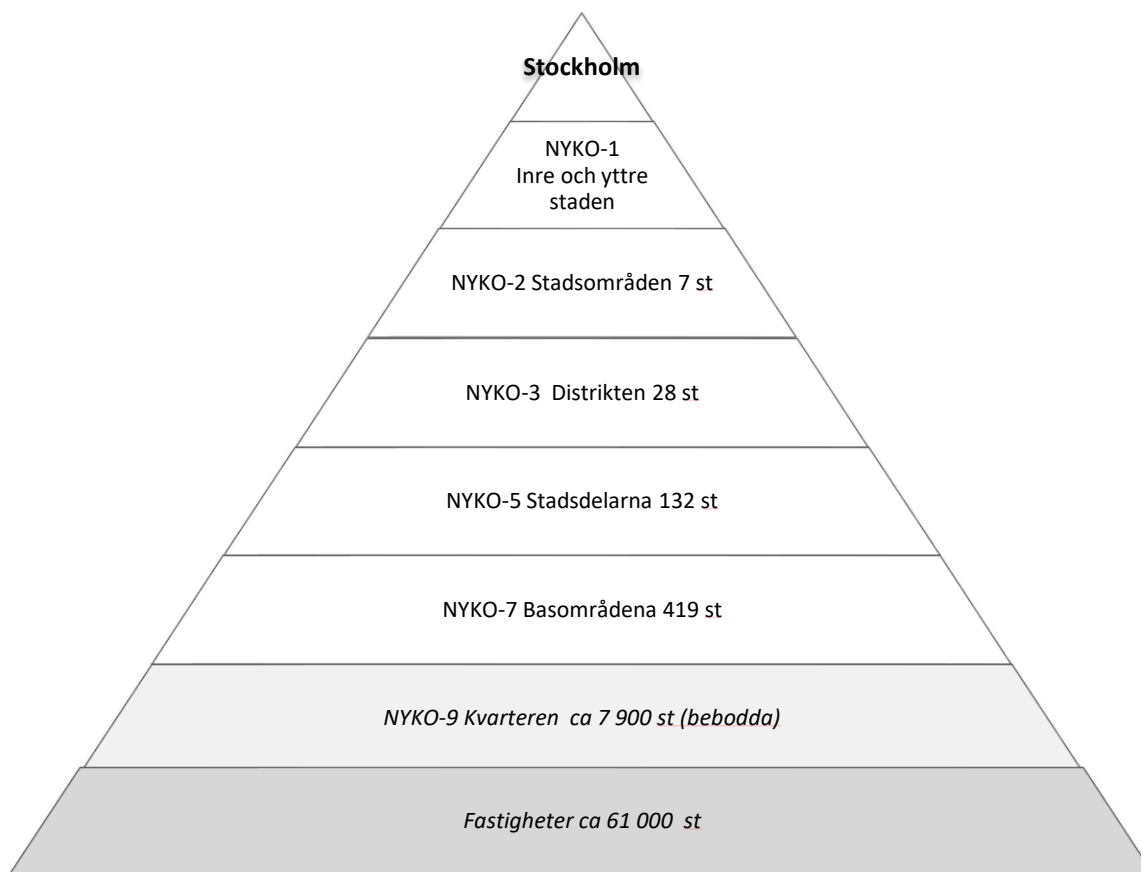
Syftet med områdesindelningarna är att kunna följa utvecklingen över tid på låg geografisk nivå. De ska också vara anpassade för de kommunala verksamheter som behöver planera utifrån befolkningstillväxt.

## Områdesindelningen

Stockholms stads befolkningsstatistik för delområden är strukturerad utifrån en hierarkisk områdesindelning, så kallade nyckelkodsområden (Nyko). Det innebär att större områden kan delas upp i mindre områden. Varje område ges en nyckelkod som motsvarar var i staden området ligger samt hur större områden består av mindre delområden. Först delas staden upp i två delar: inre och yttre staden. Därefter motsvarar varje siffra en områdesnivå. Lägsta områdesindelningen är kvarter med nio siffror i följd.

### Tabell över kodsättningen för Stockholms områdesindelning

Nyckelkod, NYKO	Områdesnivå	Antal områden
x (en siffra)	Inre/Yttre staden	2
xx (två siffror)	Stadsområden	7
xxx (tre siffror)	Distrikt	28
xxxxx (fem siffror)	Stadsdelar	132
xxxxxxx (sex siffror)	Sekundärområden (Redovisas inte i denna rapport)	381
xxxxxxx (sju siffror)	Basområden	419
xxxxxxxxx (nio siffror)	Kvarter (Redovisas inte i denna rapport)	Ca 7 900 bebodda (förändras årligen)



### Pyramiden visar Stockholms områdesindelningens olika lager

**Inre och yttre staden (Nyko-1)** första siffran i nyko-koden anger 1 för inre staden och 2 för ytterstaden.

**Stadsområden (Nyko-2)** de två första siffrorna delar upp inre staden i fem delområden och yttre staden i två, västerort och söderort.

**Distrikten (Nyko-3)** motsvarar hur församlingarna såg ut 1999, då kyrka och stat skildes. Med dem så går det att följa upp områdesstatistiken i relation till äldre statistik för församlingar.

**Stadsdelarna (Nyko-5)** är 132 till antalet och motsvarar de 117 stadsdelar som är utformade av stadsbyggnadskontoret, men med undantaget att stora stadsdelar i inre staden är uppdelad i fler delområden.

**Basområdena (Nyko-7)** är stadens minsta stadsövergripande geografiska områden som är möjlig att använda för tidseriestatistik. Basområdena är utvecklade utifrån det som tidigare kallades FoB-område. FoB står för Folk- och Bostadsräkning och användes för redovisning av Folk- och Bostadsräkningarna som genomfördes fram till 1990.

Basområdena används i stadens planering av kommunal verksamhet. De används för att göra befolkningsprognoser och för redovisning av årliga uppgifter som rör befolkningsstatistik.

**Kvarter (Nyko-9)** är små till ytan och många till antalet. De utgår ifrån fastigheternas utformning och ändras i regel utformning i samband med fastighetsförändringar. De används inte för Stadens planering över tid, men kan ange folkmängd på låg geografisk nivå.

**Stadsdelsnämndsområdena** är en egen indelning. Staden styrs genom stadsdelsnämnder vilka råår över så kallade stadsdelsnämndsområden, även kallat stadsdelsområde. Dessa är 11 till antalet, men de har varit fler. Stadsdelsområdena går att dela upp på stadsdelarna (Nyko-5) med ett undantag, stadsdelen Hammarbyhöjdens södra del, *Blåsut* ingår i Enskede-Årsta-Vantörs stadsdelsområde medan andra delen ingår i Skarpnåcks stadsdelsområde. Stadsdelsområdena går helt att dela upp i basområden.

Basområdeslistan redovisar även ”SDN-del” som utgår från en äldre indelning av stadsdelsområden. Indelningen tillkom omkring 2002 efter önskemål från Eurostat om att kunna göra jämförelser mellan ett antal städer. Sub City Districts, som de benämns av Eurostat, redovisas här i tabell 2 och består av 34 områden.

Alla Stockholms NYKO-nivåer ner till basområdesnivån finns i stadens Områdesdatasystem (ODS), som medarbetare i staden kan få tillgång till. Folkmängdsuppgifter finns där även på kvartersnivå. Basområdeslistan har framställts genom uttag ur ODS med redovisning av alla dess nivåer ner till basområdesnivån och av andra områden enligt nedan. Med den går det att följa befolkningsutvecklingen på delområde, från 1970-talet fram till idag uppdelat på 1-årsklasser och kön.

## Områdesordning

I tabell 1 redovisas stadens indelning i huvudområden (Inre och Yttre staden), sju stadsområden och distrikt. Sist i denna tabell finns de 11 stadsdelsnämnderna som varken kodmässigt eller geografiskt ingår i den hierarkiska indelningsordningen.

Tabell 2 är uppställd i stadsdelsnämndsordning och redovisar vilka stadsdelar och basområden som ingår i respektive stadsdelsnämnd. Även de av Eurostat efterfrågade SDN-delarna ingår i tabellen.

Tabell 3 visar alla förekommande nivåer i Nyko-hierarkien.

## Folkmängd

I basområdeslistan redovisas befolkningen 2023-12-31 uppdelad på åtta åldersklasser varav två ettårsklasser. Åldersklassindelningen är den som används vid stadens planering av barnomsorg, skola och utbildning samt äldreomsorg. Infrastruktur, kommunikationer och bebyggelseutveckling är exempel på planeringssituationer när befolkningsdata med denna indelning används.

Åldersklasser i tabell 1 – 3:

0 år - nyfödda

1–5 år - förskoleåldrar

6 år - barn i sexårsverksamhet

7–15 år - grundskoleåldrar

16–24 år - gymnasieungdomar och yngre vuxna

25–64 år - i arbetskraften

65–79 år - pensionsåldrar

80- år – äldre

## Statistiksekretess

Områden och åldersgrupper med folkmängd under fem personer har avrundats. Avrundningen görs för att skydda de enskildas integritet. I förekommande fall kan det innebära att summan av åldersgrupperna inte överensstämmer med den totala folkmängden i området.

**Tabell 1 Stadens huvuddelar, stadsområden och distrikt samt stadsdelsnämnder**

Kod	Område/distrikt	Folkm	Folkmängd 2023- 12 - 31 i åldern							
		totalt	0	1 - 5	6	7-15	16-24	25-64	65-79	80- w
<b>0</b>	<b>HELA STADEN</b>	<b>988 943</b>	<b>11 291</b>	<b>53 162</b>	<b>10 196</b>	<b>94 779</b>	<b>92 364</b>	<b>568 393</b>	<b>118 726</b>	<b>40 032</b>
	På kommunen skrivna	4 227	12	114	33	241	281	3 254	250	42
<b>1</b>	<b>Inre staden</b>	<b>356 510</b>	<b>4 243</b>	<b>16 238</b>	<b>2 592</b>	<b>24 970</b>	<b>30 231</b>	<b>209 127</b>	<b>51 318</b>	<b>17 791</b>
<u>10</u>	<u>Gamla stan - City-området</u>	<u>5 278</u>	<u>37</u>	<u>136</u>	<u>19</u>	<u>345</u>	<u>481</u>	<u>3 073</u>	<u>894</u>	<u>293</u>
101	Stockholms domkyrkodistrikt	5 278	37	136	19	345	481	3 073	894	293
<u>11</u>	<u>Vasastads-området</u>	<u>69 587</u>	<u>1 011</u>	<u>3 512</u>	<u>508</u>	<u>4 639</u>	<u>5 666</u>	<u>42 329</u>	<u>9 048</u>	<u>2 874</u>
111	Stockholms Sankt Johannes	12 292	161	594	92	856	917	7 405	1 655	612
112	Stockholms Adolf Fredrik	8 745	112	397	51	563	807	5 339	1 146	330
113	Stockholms Gustav Vasa	15 080	173	708	101	1 106	1 249	8 829	2 181	733
114	Stockholms Sankt Matteus	33 470	565	1 813	264	2 114	2 693	20 756	4 066	1 199
<u>12</u>	<u>Östermalms-området</u>	<u>83 221</u>	<u>871</u>	<u>3 860</u>	<u>619</u>	<u>5 797</u>	<u>9 231</u>	<u>45 537</u>	<u>12 192</u>	<u>5 114</u>
121	Stockholms Engelbrekt	32 449	351	1 689	276	2 396	4 581	18 536	3 424	1 196
122	Stockholms Hedvig Eleonora	11 147	130	511	78	652	991	6 120	1 874	791
123	Stockholms Oscar	39 625	390	1 660	265	2 749	3 659	20 881	6 894	3 127
<u>13</u>	<u>Kungsholms-området</u>	<u>70 991</u>	<u>943</u>	<u>3 213</u>	<u>502</u>	<u>4 601</u>	<u>4 853</u>	<u>44 006</u>	<u>9 569</u>	<u>3 304</u>
131	Kungsholmen	19 822	209	774	126	1 194	1 355	11 553	3 370	1 241
132	Stockholms Sankt Göran	41 798	621	2 020	311	2 651	2 784	26 644	5 004	1 763
133	Essinge	9 371	113	419	65	756	714	5 809	1 195	300
<u>14</u>	<u>Södermalms-området</u>	<u>127 433</u>	<u>1 381</u>	<u>5 517</u>	<u>944</u>	<u>9 588</u>	<u>10 000</u>	<u>74 182</u>	<u>19 615</u>	<u>6 206</u>
141	Stockholms Maria Magdalena	19 407	204	832	149	1 486	1 419	10 961	3 362	994
142	Högalid	31 735	329	1 302	209	2 103	2 301	18 637	4 930	1 924
143	Stockholms Katarina	35 219	379	1 327	220	2 194	2 869	21 099	5 474	1 657
144	Stockholms Sofia	41 072	469	2 056	366	3 805	3 411	23 485	5 849	1 631
<b>2</b>	<b>Yttre staden</b>	<b>628 206</b>	<b>7 036</b>	<b>36 810</b>	<b>7 571</b>	<b>69 568</b>	<b>61 852</b>	<b>356 012</b>	<b>67 158</b>	<b>22 199</b>
<u>21</u>	<u>Söderort</u>	<u>376 459</u>	<u>4 332</u>	<u>22 090</u>	<u>4 449</u>	<u>39 852</u>	<u>34 262</u>	<u>218 043</u>	<u>40 491</u>	<u>12 940</u>
211	Hägersten	77 042	1 128	4 774	850	7 498	5 858	46 944	7 964	2 026
212	Brännkyrka	55 745	568	3 269	667	6 722	5 136	30 834	6 156	2 393
213	Vantör	53 556	566	3 096	651	5 822	5 080	31 753	4 989	1 599
214	Enskede	42 662	549	2 473	469	3 948	3 570	25 681	4 742	1 230
215	Skarpnäck	48 268	528	2 784	551	4 830	4 396	28 112	5 642	1 425
216	Farsta	61 723	622	3 573	779	6 759	5 923	34 176	7 091	2 800
217	Skärholmen	37 463	371	2 121	482	4 273	4 299	20 543	3 907	1 467
<u>22</u>	<u>Västerort</u>	<u>251 747</u>	<u>2 704</u>	<u>14 720</u>	<u>3 122</u>	<u>29 716</u>	<u>27 590</u>	<u>137 969</u>	<u>26 667</u>	<u>9 259</u>
221	Bromma	52 737	698	3 072	612	5 522	4 787	31 182	5 156	1 708
222	Västerled	30 068	286	1 539	328	3 489	3 029	15 490	4 049	1 858
223	Vällingby	37 992	393	2 200	491	4 981	4 007	20 699	3 806	1 415
224	Spånga	56 995	592	3 582	776	7 601	7 829	30 063	4 988	1 564
225	Hässelby	38 291	345	2 154	483	4 518	4 039	20 527	4 557	1 668
226	Kista	35 664	390	2 173	432	3 605	3 899	20 008	4 111	1 046
<b>Stadsdelsnämnd</b>										
SDO01	Järva	92 659	982	5 755	1 208	11 206	11 728	50 071	9 099	2 610
SDO04	Hässelby-Vällingby	76 283	738	4 354	974	9 499	8 046	41 226	8 363	3 083
SDO06	Bromma	82 805	984	4 611	940	9 011	7 816	46 672	9 205	3 566
SDO08	Kungsholmen	70 991	943	3 213	502	4 601	4 853	44 006	9 569	3 304
SDO09	Norra innerstaden	154 955	1 900	7 426	1 135	10 571	15 064	89 216	21 556	8 087
SDO12	Södermalm	130 564	1 400	5 599	955	9 798	10 314	75 905	20 193	6 400
SDO14	Enskede-Årsta-Vantör	103 651	1 211	6 024	1 210	10 528	9 298	61 904	10 446	3 030
SDO15	Skarpnäck	46 522	491	2 642	535	4 702	4 306	26 971	5 479	1 396
SDO18	Farsta	61 723	622	3 573	779	6 759	5 923	34 176	7 091	2 800
SDO22	Hägersten-Älvsjö	127 100	1 637	7 730	1 443	13 590	10 436	74 449	13 568	4 247
SDO24	Skärholmen	37 463	371	2 121	482	4 273	4 299	20 543	3 907	1 467
	På kommunen skrivna	4 227	12	114	33	241	281	3 254	250	42

**Tabell 2 Folkmängd 2023-12-31 områdesvis**

STADSDELSOMRÅDEN (SDN), SDN-delar (Sub City Districts enl Eurostat), STADSDELAR och BASOMRÅDEN

Omr-kod 5-7 siffror	<u>Stadsdelsomr/SDN-del</u>	Folkm totalt	Folkmängd 2023 - 12 - 31 i åldern							
			0 år	1 - 5	6	7-15	16-24	25-64	65-79	80- år
<b><u>1. Järva</u></b>		<b>92 659</b>	<b>982</b>	<b>5 755</b>	<b>1 208</b>	<b>11 206</b>	<b>11 728</b>	<b>50 071</b>	<b>9 099</b>	<b>2 610</b>
	<b><u>SDN-del 01.1 Kista</u></b>	<b><u>35 664</u></b>	<b><u>390</u></b>	<b><u>2 173</u></b>	<b><u>432</u></b>	<b><u>3 605</u></b>	<b><u>3 899</u></b>	<b><u>20 008</u></b>	<b><u>4 111</u></b>	<b><u>1 046</u></b>
<b>22601</b>	AKALLA	<b>9 434</b>	<b>109</b>	<b>612</b>	<b>123</b>	<b>905</b>	<b>844</b>	<b>5 191</b>	<b>1 296</b>	<b>354</b>
2260120	Centrala Akalla	6 085	78	416	78	557	568	3 450	766	172
2260130	Södra Akalla	3 154	31	193	45	347	270	1 611	512	145
2260160	Norra Akalla (inkl Hansta)	195	0	5	0	0	6	130	18	37
<b>22602</b>	HUSBY	<b>11 957</b>	<b>138</b>	<b>760</b>	<b>150</b>	<b>1 357</b>	<b>1 401</b>	<b>6 629</b>	<b>1 228</b>	<b>294</b>
2260220	Norra Husby	4 521	68	345	53	510	467	2 462	483	133
2260230	Södra Husby	7 436	70	415	97	847	934	4 167	745	161
<b>22603</b>	KISTA	<b>14 273</b>	<b>143</b>	<b>801</b>	<b>159</b>	<b>1 343</b>	<b>1 654</b>	<b>8 188</b>	<b>1 587</b>	<b>398</b>
2260310	Kista Centrum	1 623	12	53	6	64	309	949	140	90
2260320	Övre Kista	7 504	78	467	96	754	767	4 198	909	235
2260330	Nedre Kista	2 550	7	116	23	239	346	1 332	422	65
2260361	Isafjordsgatan	90	0	6	0	0	5	80	0	0
2260363	Grönlandsgången	0	0	0	0	0	0	0	0	0
2260364	Kistagången	20	0	0	0	0	0	18	0	0
2260365	Viderögatan	59	0	5	0	5	0	48	0	0
2260370	Kista Gård	2 427	46	152	33	281	229	1 563	115	8
	<b><u>SDN-del 02.1 Rinkeby</u></b>	<b><u>17 161</u></b>	<b><u>207</u></b>	<b><u>1 189</u></b>	<b><u>243</u></b>	<b><u>2 395</u></b>	<b><u>2 443</u></b>	<b><u>9 129</u></b>	<b><u>1 244</u></b>	<b><u>311</u></b>
<b>22405</b>	RINKEBY	<b>17 161</b>	<b>207</b>	<b>1 189</b>	<b>243</b>	<b>2 395</b>	<b>2 443</b>	<b>9 129</b>	<b>1 244</b>	<b>311</b>
2240521	Kvarnby	6 247	64	432	89	786	827	3 446	475	128
2240522	Askeby	4 100	58	289	58	579	585	2 164	289	78
2240531	Knutby	4 475	59	296	65	703	693	2 267	331	61
2240532	Bredby	2 339	26	172	31	327	338	1 252	149	44
	<b><u>SDN-del 03.1 Gamla Spånga</u></b>	<b><u>21 235</u></b>	<b><u>148</u></b>	<b><u>1 157</u></b>	<b><u>283</u></b>	<b><u>2 912</u></b>	<b><u>2 846</u></b>	<b><u>10 930</u></b>	<b><u>2 200</u></b>	<b><u>759</u></b>
<b>22401</b>	BROMSTEN	<b>6 588</b>	<b>52</b>	<b>398</b>	<b>102</b>	<b>931</b>	<b>767</b>	<b>3 493</b>	<b>661</b>	<b>184</b>
2240121	Södra Bromsten N	560	5	16	7	66	84	310	62	12
2240122	Södra Bromsten S	682	7	51	16	113	81	344	51	19
2240130	Norra Bromsten	5 346	42	331	79	752	602	2 839	548	153
<b>22402</b>	FLYSTA	<b>2 297</b>	<b>17</b>	<b>125</b>	<b>31</b>	<b>294</b>	<b>307</b>	<b>1 186</b>	<b>276</b>	<b>61</b>
<b>22404</b>	LUNDA	<b>165</b>	<b>0</b>	<b>18</b>	<b>5</b>	<b>44</b>	<b>14</b>	<b>82</b>	<b>0</b>	<b>0</b>



Omr-kod 5-7 siffror	Stadsdelsomr/ <i>SDN-del</i> STADSDEL/Basområde	Folkm totalt	Folkmängd 2023 - 12 - 31 i åldern							
			0 år	1 - 5	6	7-15	16-24	25-64	65-79	80- år
<b>22406</b>	<b>SOLHEM</b>	<b>9 148</b>	<b>69</b>	<b>458</b>	<b>114</b>	<b>1 291</b>	<b>1 136</b>	<b>4 554</b>	<b>1 057</b>	<b>469</b>
2240621	Solhöjden	1 623	13	87	18	207	211	787	214	86
2240622	Spånga Torg	1 100	10	47	14	101	132	603	128	65
2240631	Solhems Villastad Väst	1 601	14	96	18	255	205	790	177	46
2240632	Spånga Gymnasium	2 916	15	130	38	508	394	1 396	332	103
2240640	Solhems Villastad Nord	439	0	21	10	76	49	219	43	19
2240650	Logvägen (Erland)	403	0	18	7	29	39	235	43	31
2240660	Spånga Industriområde	1 066	14	59	9	115	106	524	120	119
<b>22407</b>	<b>SUNDBY</b>	<b>3 037</b>	<b>9</b>	<b>158</b>	<b>32</b>	<b>352</b>	<b>622</b>	<b>1 615</b>	<b>204</b>	<b>45</b>
	<b><u>SDN-del 03.2 Tensta</u></b>	<b><u>18 599</u></b>	<b><u>237</u></b>	<b><u>1 236</u></b>	<b><u>250</u></b>	<b><u>2 294</u></b>	<b><u>2 540</u></b>	<b><u>10 004</u></b>	<b><u>1 544</u></b>	<b><u>494</u></b>
<b>22408</b>	<b>TENSTA</b>	<b>18 599</b>	<b>237</b>	<b>1 236</b>	<b>250</b>	<b>2 294</b>	<b>2 540</b>	<b>10 004</b>	<b>1 544</b>	<b>494</b>
2240821	Spånga Kyrkväg	4 405	57	321	65	646	629	2 239	325	123
2240822	Tensta Allé	5 590	76	336	61	651	807	3 023	465	171
2240831	Spånga Kyrka	1 630	20	124	24	183	188	869	168	54
2240832	Tensta Kyrka	2 776	29	177	45	344	376	1 475	253	77
2240840	Hjulsta	4 198	55	278	55	470	540	2 398	333	69
<b><u>4. Hässelby - Vällingby</u></b>		<b>76 283</b>	<b>738</b>	<b>4 354</b>	<b>974</b>	<b>9 499</b>	<b>8 046</b>	<b>41 226</b>	<b>8 363</b>	<b>3 083</b>
	<b><u>SDN-del 04.1 Södra Hässelby-Vällingby</u></b>	<b><u>43 271</u></b>	<b><u>462</u></b>	<b><u>2 384</u></b>	<b><u>493</u></b>	<b><u>4 700</u></b>	<b><u>4 222</u></b>	<b><u>24 737</u></b>	<b><u>4 555</u></b>	<b><u>1 718</u></b>
<b>22301</b>	<b>GRIMSTA</b>	<b>4 822</b>	<b>56</b>	<b>231</b>	<b>47</b>	<b>588</b>	<b>550</b>	<b>2 708</b>	<b>522</b>	<b>120</b>
<b>22304</b>	<b>RÅCKSTA</b>	<b>10 372</b>	<b>121</b>	<b>688</b>	<b>143</b>	<b>1 223</b>	<b>942</b>	<b>6 107</b>	<b>838</b>	<b>310</b>
2230420	Västra Råcksta	4 005	39	194	48	436	394	2 341	432	121
2230430	Östra Råcksta	1 681	25	150	40	336	211	759	129	31
2230440	Råcksta Sjukhus	1 396	9	76	13	105	109	815	145	124
2230460	Råcksta Gård	3 290	48	268	42	346	228	2 192	132	34
<b>22306</b>	<b>VÄLLINGBY</b>	<b>8 688</b>	<b>89</b>	<b>429</b>	<b>104</b>	<b>1 027</b>	<b>875</b>	<b>4 731</b>	<b>986</b>	<b>447</b>
2230610	Vällingby Centrum	789	11	55	14	122	94	374	81	38
2230620	Södra Vällingby	6 624	67	290	67	634	655	3 746	798	367
2230630	Norra Vällingby	1 275	11	84	23	271	126	611	107	42
<b>22501</b>	<b>HÄSSELBY GÅRD</b>	<b>11 296</b>	<b>114</b>	<b>663</b>	<b>120</b>	<b>1 211</b>	<b>1 150</b>	<b>6 588</b>	<b>1 103</b>	<b>347</b>
2250120	Hässelby Torg	5 989	59	348	62	617	595	3 562	566	180
2250130	Västra Hässelby Gård	1 383	21	95	17	185	139	775	125	26
2250140	Södra Hässelby Gård	3 924	34	220	41	409	416	2 251	412	141
<b>22502</b>	<b>HÄSSELBY STRAND</b>	<b>8 093</b>	<b>82</b>	<b>373</b>	<b>79</b>	<b>651</b>	<b>705</b>	<b>4 603</b>	<b>1 106</b>	<b>494</b>

Omr-kod	Stadsdelsomr/ <i>SDN-del</i>	Folkm	Folkmängd 2023 - 12 - 31 i åldern							
5-7 siffror	STADSDEL/Basområde	totalt	0 år	1 - 5	6	7-15	16-24	25-64	65-79	80- år
	<b><i>SDN-del 04.2 Norra Hässelby-Vällingby</i></b>	<b><i>33 012</i></b>	<b><i>276</i></b>	<b><i>1 970</i></b>	<b><i>481</i></b>	<b><i>4 799</i></b>	<b><i>3 824</i></b>	<b><i>16 489</i></b>	<b><i>3 808</i></b>	<b><i>1 365</i></b>
22302	KÄLVESTA	4 548	34	263	59	688	571	2 224	484	225
22303	NÄLSTA	5 013	40	297	68	846	550	2 468	549	195
22305	VINSTA	4 549	53	292	70	609	519	2 461	427	118
2230520	Norra Vinsta	4 325	49	279	63	584	495	2 326	416	113
2230560	Södra Vinsta	224	5	13	7	25	24	135	11	5
22503	HÄSSELBY VILLASTAD	18 902	149	1 118	284	2 656	2 184	9 336	2 348	827
2250310	Backlura	2 549	17	148	47	370	287	1 192	341	147
2250320	Trollboda	4 637	39	301	68	689	543	2 324	522	151
2250331	Lambarön	45	0	0	0	5	5	24	9	0
2250332	Hässelby Villastrand	5 371	43	313	85	767	623	2 610	708	222
2250340	Hässelby Kyrka	1 760	12	96	30	272	199	802	229	120
2250350	Åkermymtan	1 410	12	64	17	155	118	711	250	83
2250360	Lövsta	9	0	0	0	0	0	0	6	0
2250370	Rädisvägen	1 225	12	69	12	148	170	583	151	80
2250380	Smedshagen	1 896	12	127	24	251	240	1 088	132	22

Omr-kod	Stadsdelsomr/ <i>SDN-del</i>	Folkm	Folkmängd 2023 - 12 - 31 i åldern							
5-7 siffror	STADSDEL/Basområde	totalt	0 år	1 - 5	6	7-15	16-24	25-64	65-79	80- år
<b>6. Bromma</b>		<b>82 805</b>	<b>984</b>	<b>4 611</b>	<b>940</b>	<b>9 011</b>	<b>7 816</b>	<b>46 672</b>	<b>9 205</b>	<b>3 566</b>
	<b><u>SDN-del 06.1 Centrala Bromma</u></b>	<b><u>39 076</u></b>	<b><u>420</u></b>	<b><u>1 985</u></b>	<b><u>423</u></b>	<b><u>4 193</u></b>	<b><u>3 896</u></b>	<b><u>22 356</u></b>	<b><u>4 259</u></b>	<b><u>1 544</u></b>
<b>22101</b>	ABRAHAMSBURG	<b>3 498</b>	<b>41</b>	<b>179</b>	<b>35</b>	<b>255</b>	<b>315</b>	<b>2 177</b>	<b>369</b>	<b>127</b>
2210120	Norra Abrahamsberg	2 086	15	91	21	133	181	1 313	246	86
2210130	Södra Abrahamsberg	1 412	26	88	14	122	134	864	123	41
<b>22102</b>	BECKOMBERGA	<b>5 638</b>	<b>63</b>	<b>343</b>	<b>83</b>	<b>737</b>	<b>504</b>	<b>2 918</b>	<b>683</b>	<b>307</b>
<b>22103</b>	BLACKEBERG	<b>8 993</b>	<b>115</b>	<b>519</b>	<b>91</b>	<b>839</b>	<b>667</b>	<b>5 291</b>	<b>1 030</b>	<b>441</b>
<b>22104</b>	BROMMA KYRKA	<b>2 688</b>	<b>15</b>	<b>128</b>	<b>42</b>	<b>436</b>	<b>387</b>	<b>1 295</b>	<b>278</b>	<b>107</b>
<b>22105</b>	BÄLLSTA	<b>827</b>	<b>5</b>	<b>56</b>	<b>22</b>	<b>134</b>	<b>93</b>	<b>438</b>	<b>67</b>	<b>13</b>
<b>22106</b>	ENEBY	<b>887</b>	<b>10</b>	<b>48</b>	<b>11</b>	<b>144</b>	<b>115</b>	<b>451</b>	<b>88</b>	<b>20</b>
<b>22108</b>	NORRA ÄNGBY	<b>6 154</b>	<b>40</b>	<b>334</b>	<b>78</b>	<b>935</b>	<b>942</b>	<b>3 133</b>	<b>575</b>	<b>117</b>
2210830	Runstensplan	2 446	13	118	27	335	385	1 318	215	35
2210840	Ängbylunden	1 919	17	148	36	363	198	945	175	37
2210850	Ättehagen	1 284	5	58	15	220	166	614	173	34
2210860	Åkeshovsbadet	505	6	10	0	17	193	256	12	11
<b>22109</b>	RIKSBY	<b>4 300</b>	<b>67</b>	<b>172</b>	<b>28</b>	<b>163</b>	<b>309</b>	<b>3 036</b>	<b>426</b>	<b>99</b>
2210920	Södra Riksby	4 220	67	169	28	163	306	2 963	425	99
2210961	Bromma Flygplats S	37	0	0	0	0	0	35	0	0
2210962	Bromma Flygplats N	32	0	0	0	0	0	30	0	0
2210963	Bromma Flygplats V	11	0	0	0	0	0	8	0	0
<b>22111</b>	SÖDRA ÄNGBY	<b>1 654</b>	<b>7</b>	<b>54</b>	<b>12</b>	<b>302</b>	<b>231</b>	<b>749</b>	<b>222</b>	<b>77</b>
2211121	Färjestadsvägen V	1 026	5	32	8	188	139	460	146	48
2211122	Färjestadsvägen Ö	0	0	0	0	0	0	0	0	0
2211130	Ängbyhöjden	628	0	22	5	114	92	289	76	29
<b>22113</b>	ÅKESHOV	<b>907</b>	<b>10</b>	<b>24</b>	<b>5</b>	<b>40</b>	<b>83</b>	<b>673</b>	<b>59</b>	<b>15</b>
<b>22114</b>	ÅKESLUND	<b>3 530</b>	<b>48</b>	<b>128</b>	<b>18</b>	<b>208</b>	<b>250</b>	<b>2 195</b>	<b>462</b>	<b>221</b>
2211420	Östra Åkeslund	2 707	41	100	14	164	200	1 780	308	100
2211460	Västra Åkeslund	823	7	28	5	44	50	415	154	121

Omr-kod	Stadsdelsomr/ <i>SDN-del</i>	Folkm	Folkmängd 2023 - 12 - 31 i åldern							
5-7 siffror	STADSDEL/Basområde	totalt	0 år	1 - 5	6	7-15	16-24	25-64	65-79	80- år
	<b><u>SDN-del 06.2 Alvik - Mariehäll</u></b>	<b><u>25 610</u></b>	<b><u>445</u></b>	<b><u>1 669</u></b>	<b><u>287</u></b>	<b><u>2 233</u></b>	<b><u>1 743</u></b>	<b><u>15 935</u></b>	<b><u>2 532</u></b>	<b><u>766</u></b>
22107	MARIEHÄLL	10 417	238	960	166	1 160	642	6 683	497	71
22112	ULVSUNDA INDUSTRIOMR	3 244	40	127	23	169	249	2 143	400	93
2211220	Johannesfred	2 674	29	99	17	152	213	1 734	343	87
2211260	Bällstahamnen	570	11	28	6	17	36	409	57	6
22201	ALVIK	1 531	17	57	10	92	94	833	318	110
22208	TRANEBERG	7 687	121	372	53	467	533	4 732	1 009	400
2220820	Södra Traneberg	4 188	61	171	25	206	305	2 764	446	210
2220830	Norra Traneberg	1 619	31	74	17	78	123	1 039	221	36
2220840	Minneberg	1 880	29	127	11	183	105	929	342	154
22209	ULVSUNDA	2 731	29	153	35	345	225	1 544	308	92
	<b><u>SDN-del 06.3 Södra Västerled</u></b>	<b><u>18 119</u></b>	<b><u>119</u></b>	<b><u>957</u></b>	<b><u>230</u></b>	<b><u>2 585</u></b>	<b><u>2 177</u></b>	<b><u>8 381</u></b>	<b><u>2 414</u></b>	<b><u>1 256</u></b>
22202	HÖGLANDET	1 381	6	44	15	228	199	637	184	68
22203	NOCKEBY	3 319	17	158	42	398	400	1 512	480	312
22204	NOCKEBYHOV	3 331	27	178	34	394	312	1 469	497	420
22205	OLOVSLUND	601	5	60	8	103	58	280	66	23
22206	SMEDSLÄTTEN	2 541	15	120	36	417	299	1 182	342	130
22207	STORA MOSSEN	1 730	12	91	17	242	226	857	212	73
22210	ÅLSTEN	3 228	23	183	53	528	429	1 484	391	137
22211	ÄPPELVIKEN	1 988	16	123	25	275	254	960	242	93

Omr-kod	Stadsdelsomr/ <u>SDN-del</u>	Folkm	Folkmängd 2023 - 12 - 31 i åldern								
5-7 siffror	STADSDEL/Basområde	totalt	0 år	1 - 5	6	7-15	16-24	25-64	65-79	80- år	
<b>8. Kungsholmen</b>			<b>70 991</b>	<b>943</b>	<b>3 213</b>	<b>502</b>	<b>4 601</b>	<b>4 853</b>	<b>44 006</b>	<b>9 569</b>	<b>3 304</b>
	<u><b>SDN-del 08.1 Östra Kungsholmen</b></u>	<u><b>36 507</b></u>	<u><b>432</b></u>	<u><b>1 518</b></u>	<u><b>220</b></u>	<u><b>2 043</b></u>	<u><b>2 492</b></u>	<u><b>22 256</b></u>	<u><b>5 485</b></u>	<u><b>2 061</b></u>	
<b>13101</b>	KUNGSHOLM	<b>19 822</b>	<b>209</b>	<b>774</b>	<b>126</b>	<b>1 194</b>	<b>1 355</b>	<b>11 553</b>	<b>3 370</b>	<b>1 241</b>	
1310100	Stadshuset	220	0	0	0	0	0	10	78	130	
1310110	Eira	2 518	27	102	10	172	214	1 271	520	202	
1310120	Kungsklippan	4 110	43	122	23	214	281	2 638	620	169	
1310130	Kungsbroplan	1 661	24	92	15	143	90	964	264	69	
1310140	Tekniska Nämndhuset	229	8	15	0	14	8	119	46	17	
1310150	Landstingshuset	1 964	13	55	12	94	137	1 145	363	145	
1310160	Pontonjärparken	2 958	26	116	16	136	201	1 776	520	167	
1310170	S:t Eriks Sjukhus	1 617	9	77	13	138	111	776	348	145	
1310180	Wargentinsgatan	2 670	32	122	20	163	185	1 713	328	107	
1310190	Kronoberg	1 875	27	73	15	119	127	1 141	283	90	
<b>13201</b>	ÖSTRA SANKT GÖRAN	<b>16 685</b>	<b>223</b>	<b>744</b>	<b>94</b>	<b>849</b>	<b>1 137</b>	<b>10 703</b>	<b>2 115</b>	<b>820</b>	
1320110	Karlsvik	2 491	46	142	15	145	168	1 599	289	87	
1320120	Hemmet	1 263	13	46	5	64	87	797	195	56	
1320130	Fridhemsplan	1 299	11	47	10	110	117	779	161	64	
1320140	S:t Eriksgatan	5 359	74	230	30	274	367	3 356	710	318	
1320150	Alströmergatan	6 273	79	279	34	256	398	4 172	760	295	
	<u><b>SDN-del 08.2 Västra Kungsholmen</b></u>	<u><b>34 484</b></u>	<u><b>511</b></u>	<u><b>1 695</b></u>	<u><b>282</b></u>	<u><b>2 558</b></u>	<u><b>2 361</b></u>	<u><b>21 750</b></u>	<u><b>4 084</b></u>	<u><b>1 243</b></u>	
<b>13202</b>	MARIEBERG	<b>3 285</b>	<b>50</b>	<b>158</b>	<b>21</b>	<b>210</b>	<b>219</b>	<b>1 737</b>	<b>602</b>	<b>288</b>	
1320210	Rålambshov	1 138	24	74	11	79	58	600	199	93	
1320220	Svedbergsplan	978	21	46	5	50	61	612	138	47	
1320230	Centrala Marieberg	74	0	5	0	5	5	45	12	5	
1320240	Mariebergsparken	1 095	5	34	6	77	95	480	253	145	
<b>13203</b>	STADSHAGEN	<b>8 556</b>	<b>145</b>	<b>539</b>	<b>103</b>	<b>797</b>	<b>560</b>	<b>5 441</b>	<b>781</b>	<b>190</b>	
1320310	Östra Stadshagen	1 931	12	46	11	68	217	1 252	238	87	
1320320	S:t Görans Sjukhus	1 655	33	106	19	134	69	1 028	212	54	
1320330	Lindhagensplan	0	0	0	0	0	0	0	0	0	
1320340	Östra Hornsberg	4 969	100	387	73	595	274	3 160	331	49	
<b>13204</b>	KRISTINEBERG	<b>7 945</b>	<b>128</b>	<b>428</b>	<b>66</b>	<b>625</b>	<b>527</b>	<b>5 127</b>	<b>853</b>	<b>191</b>	
1320410	Västra Kristineberg	3 600	55	153	21	202	262	2 380	407	120	
1320420	Thorildsplan	2 643	45	113	13	157	200	1 814	240	61	
1320430	Västra Hornsberg	1 702	28	162	32	266	65	933	206	10	
<b>13205</b>	FREDHÄLL	<b>5 327</b>	<b>75</b>	<b>151</b>	<b>27</b>	<b>170</b>	<b>341</b>	<b>3 636</b>	<b>653</b>	<b>274</b>	
<b>13301</b>	LILLA ESSINGEN	<b>4 863</b>	<b>67</b>	<b>223</b>	<b>32</b>	<b>254</b>	<b>302</b>	<b>3 228</b>	<b>630</b>	<b>127</b>	
<b>13302</b>	STORA ESSINGEN	<b>4 508</b>	<b>46</b>	<b>196</b>	<b>33</b>	<b>502</b>	<b>412</b>	<b>2 581</b>	<b>565</b>	<b>173</b>	

Omr-kod	Stadsdelsomr/ <i>SDN-del</i>	Folkm	Folkmängd 2023 - 12 - 31 i åldern							
5-7 siffror	STADSDEL/Basområde	totalt	0 år	1 - 5	6	7-15	16-24	25-64	65-79	80- år
<b>9. Norra innerstan</b>		<b>154 955</b>	<b>1 900</b>	<b>7 426</b>	<b>1 135</b>	<b>10 571</b>	<b>15 064</b>	<b>89 216</b>	<b>21 556</b>	<b>8 087</b>
	<b><u>SDN-del 09.1 Södra Norrmalm</u></b>	<b><u>8 643</u></b>	<b><u>83</u></b>	<b><u>336</u></b>	<b><u>41</u></b>	<b><u>542</u></b>	<b><u>750</u></b>	<b><u>5 225</u></b>	<b><u>1 292</u></b>	<b><u>374</u></b>
<b>10102</b>	<b>KLARA</b>	<b>1 882</b>	<b>15</b>	<b>49</b>	<b>8</b>	<b>127</b>	<b>151</b>	<b>1 150</b>	<b>288</b>	<b>94</b>
1010201	Centralstationen N	250	0	6	0	5	15	121	67	33
1010202	Centralstationen S	0	0	0	0	0	0	0	0	0
1010210	Tegelbacken	290	0	12	5	19	23	168	48	15
1010220	Klara Kyrka	157	0	5	0	13	6	77	37	19
1010230	Centralposten	386	5	10	0	38	34	237	51	11
1010240	Oscarsteatern	149	0	0	0	8	15	101	20	5
1010250	Brunkeberg	167	0	6	0	20	15	108	13	5
1010260	Hötorgscity	28	0	0	0	0	0	23	5	0
1010270	Hötorget	27	0	0	0	5	0	18	5	0
1010280	Sergels Torg	31	0	0	0	0	0	28	0	0
1010290	Oxtorget	397	5	11	5	18	40	269	46	7
<b>10103</b>	<b>JAKOB</b>	<b>265</b>	<b>5</b>	<b>5</b>	<b>0</b>	<b>8</b>	<b>16</b>	<b>200</b>	<b>28</b>	<b>5</b>
1010310	Norrländsgatan	164	0	5	0	0	9	132	13	0
1010320	Gallerian	13	0	0	0	0	0	11	0	0
1010330	Norrmalmstorg	0	0	0	0	0	0	0	0	0
1010340	Kungsträdgården	19	0	0	0	0	0	17	0	0
1010350	Blasieholmen	7	0	0	0	0	0	5	0	0
1010360	Skeppsholmen	60	0	0	0	6	6	33	12	0
<b>11101</b>	<b>SÖDRA JOHANNES</b>	<b>2 129</b>	<b>22</b>	<b>114</b>	<b>14</b>	<b>145</b>	<b>141</b>	<b>1 225</b>	<b>356</b>	<b>112</b>
1110111	Brunnsgatan N	423	0	16	5	28	30	286	53	5
1110112	Brunnsgatan S	497	5	20	5	28	31	220	128	61
1110120	Johannes Kyrka	1 209	16	78	6	89	80	719	175	46
<b>11201</b>	<b>SÖDRA ADOLF FREDRIK</b>	<b>4 367</b>	<b>43</b>	<b>168</b>	<b>19</b>	<b>262</b>	<b>442</b>	<b>2 650</b>	<b>620</b>	<b>163</b>
1120110	Tegnérkunden	1 809	16	67	5	108	176	1 125	258	54
1120120	Tandläkarhögskolan	433	0	11	0	27	64	233	66	30
1120131	Norra Bantorget Ö	1 005	10	41	9	68	112	616	123	26
1120132	Norra Bantorget V	0	0	0	0	0	0	0	0	0
1120140	Adolf Fredriks Kyrka	479	5	19	0	24	41	283	77	30
1120150	Skandiahuset	640	11	30	5	35	49	392	96	23

Omr-kod	Stadsdelsomr/ <u>SDN-del</u>	Folkm	Folkmängd 2023 - 12 - 31 i åldern							
5-7 siffror	STADSDEL/Basområde	totalt	0 år	1 - 5	6	7-15	16-24	25-64	65-79	80- år
	<u>SDN-del 09.2 Vasastan-Roslagstull</u>	<u>32 651</u>	<u>432</u>	<u>1 581</u>	<u>234</u>	<u>2 307</u>	<u>2 635</u>	<u>19 535</u>	<u>4 399</u>	<u>1 528</u>
11102	NORRA JOHANNES	10 163	139	480	78	711	776	6 180	1 299	500
1110210	Wenner-Gren Center	379	8	40	5	18	5	302	5	0
1110220	Vanadislunden	4 971	68	234	36	340	374	3 116	557	246
1110230	Surbrunnsområdet	2 816	41	118	19	201	245	1 675	372	145
1110240	Norra Real	1 660	19	72	17	130	127	907	303	85
1110250	Elverket	337	5	16	5	22	27	180	64	22
11202	NORRA ADOLF FREDRIK	4 378	69	229	32	301	365	2 689	526	167
1120210	Kungsstenen	2 695	45	147	18	198	232	1 645	311	99
1120220	Saltmätargatan	377	5	16	5	29	32	225	50	17
1120230	Sjökatten	1 306	21	66	9	74	101	819	165	51
11301	GUSTAV VASA	15 080	173	708	101	1 106	1 249	8 829	2 181	733
1130110	Atlasområdet	2 137	24	93	12	75	162	1 479	241	51
1130120	Gustav Vasa Kyrka	4 490	45	241	38	375	307	2 436	786	262
1130130	Observatoriegatan	3 887	45	204	27	314	350	2 219	555	173
1130140	Sabbatsberg	1 677	11	62	14	180	189	933	175	113
1130150	Polstjärnan	1 235	27	52	6	57	106	794	158	35
1130160	Observatorielunden	57	0	5	0	5	14	29	6	0
1130170	Betlehemskyrkan	1 597	21	52	5	102	121	939	260	98
1210110	Roslagstull <sup>1</sup>	3 030	51	164	23	189	245	1 837	393	128
	<u>SDN-del 09.3 Matteus</u>	<u>33 470</u>	<u>565</u>	<u>1 813</u>	<u>264</u>	<u>2 114</u>	<u>2 693</u>	<u>20 756</u>	<u>4 066</u>	<u>1 199</u>
11401	ÖSTRA MATTEUS	13 542	212	688	106	939	1 040	8 207	1 817	533
1140110	Norrtull	170	5	5	0	5	18	123	9	9
1140120	Tre Liljor	4 440	59	223	34	328	338	2 606	659	193
1140130	Matteus Kyrka	3 319	54	176	25	228	237	2 061	424	114
1140140	Hälsingehöjden	3 560	61	179	31	248	287	2 117	496	141
1140150	Centralgaraget	2 053	35	105	16	132	160	1 300	229	76
11402	VÄSTRA MATTEUS	19 928	353	1 125	158	1 175	1 653	12 549	2 249	666
1140211	Hagastaden	3 697	95	307	47	216	261	2 656	103	12
1140212	Hudiksvallsgatan	350	0	6	0	19	26	208	73	14
1140220	Birkagården	1 867	22	86	14	93	382	1 074	163	33
1140230	Rörstrand	7 201	139	386	39	415	469	4 503	987	263
1140240	Rödaberget	4 566	68	236	43	278	322	2 758	592	269
1140250	S:t Eriksplan	2 247	27	104	13	154	193	1 350	331	75

<sup>1</sup> Roslagstull ligger geografiskt i Stadsdelen ENGELBREKTS KYRKA, men dess befolkning räknas till SDN-del 09.2 Vasastan-Roslagstull.

Omr-kod 5-7 siffror	Stadsdelsomr/ <i>SDN-del</i> STADSDEL/Basområde	Folkm totalt	Folkmängd 2023 - 12 - 31 i åldern							
			0 år	1 - 5	6	7-15	16-24	25-64	65-79	80- år
	<b><i>SDN-del 10.1 Centrala Östermalm</i></b>	<b><i>36 398</i></b>	<b><i>370</i></b>	<b><i>1 660</i></b>	<b><i>273</i></b>	<b><i>2 703</i></b>	<b><i>3 216</i></b>	<b><i>18 531</i></b>	<b><i>6 695</i></b>	<b><i>2 950</i></b>
<b>12101</b>	ENGELBREKTS K:A <sup>2</sup>	<b>9 256</b>	<b>93</b>	<b>451</b>	<b>77</b>	<b>814</b>	<b>832</b>	<b>4 617</b>	<b>1 683</b>	<b>689</b>
1210120	Lärkstaden	2 387	31	107	19	192	212	1 172	462	192
1210131	Danderydsplan V	1 605	17	80	15	169	136	846	248	94
1210132	Danderydsplan Ö	1 194	9	62	10	102	101	580	236	94
1210140	Eriksberg	1 669	16	98	18	157	173	793	303	111
1210151	Stureplan Ö	122	5	5	0	6	13	67	23	5
1210152	Stureplan V	0	0	0	0	0	0	0	0	0
1210161	Humlegården Ö	621	5	26	5	62	60	323	116	28
1210162	Humlegården V	0	0	0	0	0	0	0	0	0
1210171	Stureparken Ö	880	6	29	8	67	77	449	145	99
1210172	Stureparken V	778	7	44	5	59	60	387	150	67
<b>12201</b>	HEDVIG ELEONORA	<b>11 147</b>	<b>130</b>	<b>511</b>	<b>78</b>	<b>652</b>	<b>991</b>	<b>6 120</b>	<b>1 874</b>	<b>791</b>
1220110	Östermalmshallen	370	0	12	0	26	33	214	56	26
1220120	Dramatiska Teatern	436	5	14	5	27	35	242	85	27
1220130	Östermalmstorg	2 799	23	120	20	180	271	1 476	501	208
1220140	Skvalberget	458	5	15	5	13	30	279	84	29
1220150	Tyskbagarområdet	4 301	68	227	32	229	348	2 384	689	324
1220160	Hedvig Eleonora Kyrka	1 028	8	46	7	63	90	582	178	54
1220170	Kronkvarnen	1 755	22	77	11	114	184	943	281	123
<b>12301</b>	OSCARS KYRKA	<b>15 995</b>	<b>147</b>	<b>698</b>	<b>118</b>	<b>1 237</b>	<b>1 393</b>	<b>7 794</b>	<b>3 138</b>	<b>1 470</b>
1230110	Karlaplan	1 235	7	38	9	102	120	512	306	141
1230120	Historiska Museet	2 922	32	136	22	203	264	1 529	492	244
1230130	Strandvägen	4 538	46	238	36	354	413	2 359	800	292
1230140	Oscarskyrkan	2 317	25	96	23	169	194	1 037	505	268
1230150	Garnisonen	8	0	0	0	0	0	8	0	0
1230161	Gustav Adolfskyrkan V	2 596	22	97	14	195	205	1 136	589	338
1230162	Gustav Adolfskyrkan Ö	2 371	15	93	14	214	195	1 211	442	187
1230170	Diplomatstaden	8	0	0	0	0	0	0	5	0

<sup>2</sup> Stadsdelen (redovisningsområdet) ENGELBREKTS KYRKA exkl. basområdet Roslagstull som redovisas under SDN-del 09.2 Vasastan-Roslagstull.



Omr-kod	Stadsdelsomr/ <i>SDN-del</i>	Folkm	Folkmängd 2023 - 12 - 31 i åldern							
5-7 siffror	STADSDEL/Basområde	totalt	0 år	1 - 5	6	7-15	16-24	25-64	65-79	80- år
	<b><i>SDN-del 10.2 Djurgårdslandet</i></b>	<b><i>43 793</i></b>	<b><i>450</i></b>	<b><i>2 036</i></b>	<b><i>323</i></b>	<b><i>2 905</i></b>	<b><i>5 770</i></b>	<b><i>25 169</i></b>	<b><i>5 104</i></b>	<b><i>2 036</i></b>
<b>12102</b>	TEKNISKA HÖGSKOLAN	<b>6 104</b>	<b>36</b>	<b>140</b>	<b>22</b>	<b>270</b>	<b>1 523</b>	<b>3 604</b>	<b>350</b>	<b>159</b>
1210210	Roslagstulls Sjukhus	2 823	19	70	11	169	722	1 476	242	114
1210220	Östra Station	1 938	14	37	5	76	366	1 297	100	44
1210231	Lill-Jansskogen Ö	0	0	0	0	0	0	0	0	0
1210232	Lill-Jansskogen V	1 341	5	33	7	25	435	829	8	0
<b>12103</b>	UNIVERSITETET	<b>4 604</b>	<b>16</b>	<b>96</b>	<b>20</b>	<b>132</b>	<b>1 380</b>	<b>2 747</b>	<b>160</b>	<b>53</b>
1210320	Ekhagen	4 186	15	84	16	111	1 253	2 553	112	42
1210330	Frescati	58	0	0	0	5	7	37	6	5
1210340	Albano	196	0	0	0	0	102	87	0	0
1210350	Stora Skuggan	164	0	8	0	16	18	70	41	8
<b>12104</b>	HJORTHAGEN-VÄRTAHAMNEN	<b>9 455</b>	<b>155</b>	<b>838</b>	<b>134</b>	<b>991</b>	<b>601</b>	<b>5 731</b>	<b>838</b>	<b>167</b>
1210410	Centrala Hjorthagen	2 437	22	107	16	155	183	1 513	354	87
1210421	Storängstorget	2 422	50	260	36	258	201	1 483	115	19
1210422	Husarviksparken	4 049	69	415	73	536	198	2 370	333	55
1210423	Ropsten	538	14	56	9	42	19	358	35	5
1210431	Norra Hamnvägen	6	0	0	0	0	0	6	0	0
1210432	Södra Hamnvägen	5	0	0	0	0	0	0	0	0
<b>12302</b>	DJURGÅRDEN	<b>845</b>	<b>11</b>	<b>35</b>	<b>9</b>	<b>78</b>	<b>71</b>	<b>389</b>	<b>168</b>	<b>84</b>
1230210	Djurgårdsstaden	443	8	14	0	27	38	215	89	50
1230220	Södra Djurgården	402	5	21	7	51	33	174	79	34
<b>12303</b>	GÄRDET	<b>22 785</b>	<b>232</b>	<b>927</b>	<b>138</b>	<b>1 434</b>	<b>2 195</b>	<b>12 698</b>	<b>3 588</b>	<b>1 573</b>
1230300	Hästgardet	2 547	26	149	22	258	214	1 231	448	199
1230310	Olaus Petri Kyrka	3 938	41	165	25	241	305	2 171	692	298
1230320	Tessinparken	4 075	42	171	21	234	312	2 181	772	342
1230330	Smedsbacken	5 995	63	175	25	204	759	3 694	767	308
1230340	Fågelberget	0	0	0	0	0	0	0	0	0
1230350	Kampementsbacken	2 089	13	45	8	121	209	1 032	400	261
1230360	Öregrundsgatan	2 576	23	113	16	181	287	1 463	347	146
1230370	Tegeludden	1 456	23	103	20	183	94	872	144	17
1230380	Frihamnen	5	0	0	0	0	0	5	0	0
1230390	Ladugårdsgärdet	104	0	6	0	12	15	49	18	0

Omr-kod	Stadsdelsomr/ <i>SDN-del</i>	Folkm	Folkmängd 2023 - 12 - 31 i åldern							
5-7 siffror	STADSDEL/Basområde	totalt	0 år	1 - 5	6	7-15	16-24	25-64	65-79	80- år
<b>12. Södermalm</b>		<b>130 564</b>	<b>1 400</b>	<b>5 599</b>	<b>955</b>	<b>9 798</b>	<b>10 314</b>	<b>75 905</b>	<b>20 193</b>	<b>6 400</b>
	<b><u>SDN-del 12.1 Storkyrkan-Mariatorget</u></b>	<b><u>17 998</u></b>	<b><u>182</u></b>	<b><u>690</u></b>	<b><u>121</u></b>	<b><u>1 300</u></b>	<b><u>1 354</u></b>	<b><u>10 297</u></b>	<b><u>3 113</u></b>	<b><u>941</u></b>
<b>10101</b>	<b>STORKYRKAN</b>	<b>3 131</b>	<b>19</b>	<b>82</b>	<b>11</b>	<b>210</b>	<b>314</b>	<b>1 723</b>	<b>578</b>	<b>194</b>
1010110	Tre Kronor	19	0	0	0	0	5	11	5	0
1010120	Skeppsbron	470	0	10	0	30	45	276	82	25
1010130	Munkbron	1 143	8	50	6	92	120	644	178	45
1010140	Stortorget	1 499	9	22	5	88	145	792	314	124
<b>14101</b>	<b>MARIATORGET</b>	<b>14 867</b>	<b>163</b>	<b>608</b>	<b>110</b>	<b>1 090</b>	<b>1 040</b>	<b>8 574</b>	<b>2 535</b>	<b>747</b>
1410110	Mariaberget	2 704	34	97	9	136	216	1 616	457	139
1410120	Maria Kyrka	3 637	37	126	26	279	244	2 032	676	217
1410130	Swedenborgsgatan	5 387	58	248	43	400	350	3 130	903	255
1410140	Gullfjärdsplan	1 478	15	55	6	119	109	812	275	87
1410150	Bergsgruvan	1 661	19	82	26	156	121	984	224	49
	<b><u>SDN-del 12.2 Centrala Högalid</u></b>	<b><u>27 545</u></b>	<b><u>306</u></b>	<b><u>1 125</u></b>	<b><u>169</u></b>	<b><u>1 712</u></b>	<b><u>1 986</u></b>	<b><u>16 504</u></b>	<b><u>4 158</u></b>	<b><u>1 585</u></b>
<b>14201</b>	<b>NORRA HÖGALID</b>	<b>13 904</b>	<b>167</b>	<b>521</b>	<b>66</b>	<b>668</b>	<b>935</b>	<b>8 886</b>	<b>1 927</b>	<b>734</b>
1420110	Högalidskyrkan	5 193	78	270	33	322	316	3 141	719	314
1420120	Skinnarviksringen	2 422	17	60	6	84	195	1 605	316	139
1420130	Ludvigsberg	1 173	9	53	9	96	80	577	262	87
1420140	Bergsund	5 116	63	138	18	166	344	3 563	630	194
<b>14202</b>	<b>MELLERSTA HÖGALID</b>	<b>11 148</b>	<b>108</b>	<b>486</b>	<b>79</b>	<b>835</b>	<b>910</b>	<b>6 405</b>	<b>1 705</b>	<b>620</b>
1420210	Hornstull	4 556	45	210	26	360	365	2 465	729	356
1420220	Bysistäppan	1 944	18	89	21	145	147	1 101	313	110
1420230	Södra Nämndhuset	2 336	15	75	13	143	177	1 523	330	60
1420240	Zinkensdamm	2 312	30	112	19	187	221	1 316	333	94
<b>14204</b>	<b>REIMERSHOLME-LÅNGHOLMEN</b>	<b>2 493</b>	<b>31</b>	<b>118</b>	<b>24</b>	<b>209</b>	<b>141</b>	<b>1 213</b>	<b>526</b>	<b>231</b>
1420410	Långholmen	150	0	5	0	15	15	80	29	6
1420420	Reimersholme	2 343	31	114	23	194	126	1 133	497	225
	<b><u>SDN-del 12.3 S:a Station - V:a Katarina</u></b>	<b><u>23 222</u></b>	<b><u>222</u></b>	<b><u>908</u></b>	<b><u>168</u></b>	<b><u>1 633</u></b>	<b><u>1 962</u></b>	<b><u>12 967</u></b>	<b><u>3 916</u></b>	<b><u>1 446</u></b>
<b>14102</b>	<b>SÖDRA STATION</b>	<b>4 540</b>	<b>41</b>	<b>224</b>	<b>39</b>	<b>396</b>	<b>379</b>	<b>2 387</b>	<b>827</b>	<b>247</b>
1410210	Södra Station Väst	1 853	20	111	16	186	173	987	286	74
1410220	Södra Station Öst	2 687	21	113	23	210	206	1 400	541	173
<b>14203</b>	<b>SÖDRA HÖGALID</b>	<b>4 190</b>	<b>23</b>	<b>177</b>	<b>40</b>	<b>391</b>	<b>315</b>	<b>2 133</b>	<b>772</b>	<b>339</b>
1420310	Södersjukhuset	454	0	21	0	33	32	285	69	12
1420320	Tanto	1 348	5	55	15	147	87	608	259	172
1420330	Sköldgatan Syd	1 319	8	61	14	104	107	754	221	50
1420350	Tantolunden	47	0	0	0	11	0	29	0	0
1420360	Sköldgatan Nord	1 022	8	38	10	96	87	457	221	105

Omr-kod 5-7 siffror	Stadsdelsomr/ <i>SDN-del</i> STADSDEL/Basområde	Folkm totalt	Folkmängd 2023 - 12 - 31 i åldern							
			0 år	1 - 5	6	7-15	16-24	25-64	65-79	80- år
<b>14301</b>	VÄSTRA KATARINA	<b>14 492</b>	<b>158</b>	<b>507</b>	<b>89</b>	<b>846</b>	<b>1 268</b>	<b>8 447</b>	<b>2 317</b>	<b>860</b>
1430120	Västra Åsö	1 843	10	49	7	90	215	984	372	116
1430130	Blekingetäppan	2 538	37	109	20	178	194	1 502	398	100
1430140	Helgalunden	4 790	60	175	33	264	377	2 838	675	368
1430150	Eriksdal	2 051	17	39	8	80	114	1 248	439	106
1430160	Åsötorget	1 442	14	54	5	87	194	909	145	34
1430170	Skanstull	0	0	0	0	0	0	0	0	0
1430180	Rosenlund	1 828	20	81	16	147	174	966	288	136
	<b><u>SDN-del 13.1 Ö:a Katarina</u></b>	<b><u>20 727</u></b>	<b><u>221</u></b>	<b><u>820</u></b>	<b><u>131</u></b>	<b><u>1 348</u></b>	<b><u>1 601</u></b>	<b><u>12 652</u></b>	<b><u>3 157</u></b>	<b><u>797</u></b>
<b>14302</b>	ÖSTRA KATARINA	<b>20 727</b>	<b>221</b>	<b>820</b>	<b>131</b>	<b>1 348</b>	<b>1 601</b>	<b>12 652</b>	<b>3 157</b>	<b>797</b>
1430210	Mosebacke	2 233	25	100	17	166	177	1 333	327	88
1430220	Östra Åsö	5 098	52	201	25	327	421	3 128	750	194
1430230	Katarina Kyrka	2 470	36	75	13	155	198	1 423	453	117
1430240	Bjurholmsplan	5 813	63	223	46	344	417	3 676	853	191
1430250	Nytorget	5 109	45	221	30	356	388	3 091	772	206
1430260	Stadsgården	5	0	0	0	0	0	0	0	0
	<b><u>SDN-del 13.2 Sofia</u></b>	<b><u>41 072</u></b>	<b><u>469</u></b>	<b><u>2 056</u></b>	<b><u>366</u></b>	<b><u>3 805</u></b>	<b><u>3 411</u></b>	<b><u>23 485</u></b>	<b><u>5 849</u></b>	<b><u>1 631</u></b>
<b>14401</b>	NORRA SOFIA	<b>8 147</b>	<b>98</b>	<b>296</b>	<b>58</b>	<b>496</b>	<b>657</b>	<b>4 955</b>	<b>1 216</b>	<b>371</b>
1440110	Ersta	919	8	28	6	36	116	506	161	58
1440120	Sofia Kyrka	7 227	90	268	52	460	541	4 449	1 054	313
1440130	Masthamnen	0	0	0	0	0	0	0	0	0
<b>14402</b>	SÖDRA SOFIA	<b>12 448</b>	<b>103</b>	<b>516</b>	<b>110</b>	<b>1 010</b>	<b>984</b>	<b>6 607</b>	<b>2 371</b>	<b>747</b>
1440210	Tullgården	1 292	9	48	9	67	110	789	218	42
1440220	Vita Bergen	3 141	22	84	22	240	289	1 860	498	126
1440230	Blecktornet	2 352	29	96	15	168	157	1 355	418	114
1440240	Vintertullen	1 317	5	59	14	130	129	502	322	158
1440250	Barnängen	3 180	35	194	45	291	199	1 583	613	220
1440260	Mjårdgränd	1 166	5	35	5	114	100	518	302	87
<b>14403</b>	SÖDRA HAMMARBYHAMNEN	<b>20 477</b>	<b>268</b>	<b>1 244</b>	<b>198</b>	<b>2 299</b>	<b>1 770</b>	<b>11 923</b>	<b>2 262</b>	<b>513</b>
1440311	Danviksklippan	2 512	23	130	21	230	181	1 376	458	93
1440312	Sickla Udde	5 399	73	304	61	645	468	3 112	598	138
1440321	Luma	7 151	81	424	75	831	685	4 139	725	191
1440322	Mårtensdal	5 415	91	386	41	593	436	3 296	481	91

Omr-kod	Stadsdelsomr/ <i>SDN-del</i>	Folkm	Folkmängd 2023 - 12 - 31 i åldern							
5-7 siffror	STADSDEL/Basområde	totalt	0 år	1 - 5	6	7-15	16-24	25-64	65-79	80- år
<b><u>14. Enskede - Årsta - Vantör</u></b>		<b>103 651</b>	<b>1 211</b>	<b>6 024</b>	<b>1 210</b>	<b>10 528</b>	<b>9 298</b>	<b>61 904</b>	<b>10 446</b>	<b>3 030</b>
	<b><u>SDN-del 14.1 Norra Enskede-Årsta</u></b>	<b><u>32 739</u></b>	<b><u>483</u></b>	<b><u>1 856</u></b>	<b><u>334</u></b>	<b><u>2 584</u></b>	<b><u>2 460</u></b>	<b><u>20 588</u></b>	<b><u>3 506</u></b>	<b><u>928</u></b>
<b>21210</b>	ÖSTBERGA	<b>5 687</b>	<b>59</b>	<b>313</b>	<b>74</b>	<b>630</b>	<b>558</b>	<b>3 329</b>	<b>552</b>	<b>172</b>
2121021	Östbergahöjden	5 591	59	313	73	630	544	3 249	551	172
2121022	Östbergavägen	0	0	0	0	0	0	0	0	0
2121060	Årsta Partihallar	96	0	0	0	0	14	80	0	0
<b>21406</b>	JOHANNESHÖV	<b>6 353</b>	<b>84</b>	<b>192</b>	<b>28</b>	<b>225</b>	<b>459</b>	<b>4 414</b>	<b>769</b>	<b>182</b>
2140620	Gullmarsplan	3 068	45	117	20	118	192	2 039	445	92
2140630	Skärmarbrink	3 277	39	75	8	107	267	2 369	322	90
2140660	Slakthuset	8	0	0	0	0	0	6	0	0
<b>21408</b>	ÅRSTA	<b>20 699</b>	<b>340</b>	<b>1 351</b>	<b>232</b>	<b>1 729</b>	<b>1 443</b>	<b>12 845</b>	<b>2 185</b>	<b>574</b>
2140820	Skanskvarn	4 900	77	290	42	371	337	3 077	570	136
2140830	Årsta Centrum	7 696	147	483	73	583	482	4 917	807	204
2140840	Årsta Gård	4 558	72	316	51	345	294	2 902	468	110
2140850	Valla Gärde	3 545	44	262	66	430	330	1 949	340	124
	<b><u>SDN-del 14.2 Södra Enskede-Årsta</u></b>	<b><u>25 872</u></b>	<b><u>260</u></b>	<b><u>1 533</u></b>	<b><u>336</u></b>	<b><u>3 193</u></b>	<b><u>2 618</u></b>	<b><u>14 381</u></b>	<b><u>2 753</u></b>	<b><u>798</u></b>
<b>21401</b>	ENSKEDEFÄLTET	<b>1 612</b>	<b>8</b>	<b>99</b>	<b>28</b>	<b>262</b>	<b>157</b>	<b>803</b>	<b>219</b>	<b>36</b>
2140120	Östra Enskedefältet	1 403	5	78	21	244	147	671	203	35
2140160	Västra Enskedefältet	209	5	21	7	18	10	132	16	0
<b>21402</b>	ENSKEDE GÅRD	<b>3 316</b>	<b>30</b>	<b>177</b>	<b>43</b>	<b>369</b>	<b>321</b>	<b>1 821</b>	<b>451</b>	<b>104</b>
2140210	Västra Enskede Gård	2 644	24	136	35	288	266	1 465	352	78
2140220	Trädsolan	672	6	41	8	81	55	356	99	26
<b>21403</b>	GAMLA ENSKEDE	<b>10 682</b>	<b>87</b>	<b>654</b>	<b>138</b>	<b>1 363</b>	<b>1 190</b>	<b>5 798</b>	<b>1 118</b>	<b>334</b>
2140320	Enskede Kyrka	3 218	30	202	36	420	330	1 774	330	96
2140330	Svampvägen	1 668	6	86	26	206	268	765	231	80
2140340	Sandsborg	1 400	11	65	11	113	124	926	124	26
2140350	Dalen	4 396	40	301	65	624	468	2 333	433	132
2150401	Blåsut <sup>3</sup>	1 746	37	142	16	128	90	1 141	163	29
<b>21304</b>	STUREBY	<b>8 516</b>	<b>98</b>	<b>461</b>	<b>111</b>	<b>1 071</b>	<b>860</b>	<b>4 818</b>	<b>802</b>	<b>295</b>
2130420	Bäckaskiftsvägen	2 251	38	127	18	188	220	1 403	206	51
2130430	Östra Stureby	3 223	29	179	46	440	344	1 597	397	191
2130440	Västra Stureby	3 042	31	155	47	443	296	1 818	199	53

<sup>3</sup> Blåsut ligger geografiskt i stadsdelen HAMMARBYHÖJDEN, men dess befolkning räknas till SDN-del 14.2 Södra Enskede-Årsta.

Omr-kod 5-7 siffror	Stadsdelsomr/ <i>SDN-del</i> STADSDEL/Basområde	Folkm totalt	Folkmängd 2023 - 12 - 31 i åldern							
			0 år	1 - 5	6	7-15	16-24	25-64	65-79	80- år
	<b><u>SDN-del 20.1 Norra Vantör</u></b>	<b><u>23 477</u></b>	<b><u>238</u></b>	<b><u>1 266</u></b>	<b><u>259</u></b>	<b><u>2 323</u></b>	<b><u>2 075</u></b>	<b><u>14 174</u></b>	<b><u>2 416</u></b>	<b><u>726</u></b>
<b>21301</b>	BANDHAGEN	<b>7 236</b>	<b>81</b>	<b>376</b>	<b>68</b>	<b>605</b>	<b>562</b>	<b>4 595</b>	<b>753</b>	<b>196</b>
<b>21302</b>	HÖGDALEN	<b>10 361</b>	<b>118</b>	<b>551</b>	<b>106</b>	<b>847</b>	<b>819</b>	<b>6 458</b>	<b>1 093</b>	<b>369</b>
2130210	Högdalens Centrum	1 546	23	99	16	106	104	1 063	108	27
2130220	Östra Högdalen	3 808	27	162	32	312	300	2 441	434	100
2130230	Västra Högdalen	854	15	64	11	113	79	384	107	81
2130240	Skebokvarnsvägen	4 141	53	226	47	314	335	2 562	443	161
2130260	Högdalens Industriomr	12	0	0	0	0	0	8	0	0
<b>21305</b>	ÖRBY	<b>5 880</b>	<b>39</b>	<b>339</b>	<b>85</b>	<b>871</b>	<b>694</b>	<b>3 121</b>	<b>570</b>	<b>161</b>
2130501	Örby N	2 062	18	135	25	258	221	1 162	193	50
2130502	Örby S	3 818	21	204	60	613	473	1 959	377	111
	<b><u>SDN-del 20.2 Södra Vantör</u></b>	<b><u>21 563</u></b>	<b><u>230</u></b>	<b><u>1 369</u></b>	<b><u>281</u></b>	<b><u>2 428</u></b>	<b><u>2 145</u></b>	<b><u>12 761</u></b>	<b><u>1 771</u></b>	<b><u>578</u></b>
<b>21303</b>	RÅGSVED	<b>11 629</b>	<b>118</b>	<b>717</b>	<b>144</b>	<b>1 236</b>	<b>1 173</b>	<b>6 996</b>	<b>993</b>	<b>252</b>
2130320	Rågsveds Torg	4 917	56	335	67	505	452	2 923	446	133
2130330	Bjursåtra	5 339	50	284	62	584	558	3 275	427	99
2130340	Snösåtra	1 373	12	98	15	147	163	798	120	20
<b>21306</b>	HAGSÄTRA	<b>9 934</b>	<b>112</b>	<b>652</b>	<b>137</b>	<b>1 192</b>	<b>972</b>	<b>5 765</b>	<b>778</b>	<b>326</b>
2130620	Hagsåtra Torg	7 696	84	498	118	953	791	4 521	567	164
2130630	Ormkärr	2 238	28	154	19	239	181	1 244	211	162

Omr-kod 5-7 siffror	Stadsdelsomr/ <i>SDN-del</i> STADSDEL/Basområde	Folkm totalt	Folkmängd 2023 - 12 - 31 i åldern							
			0 år	1 - 5	6	7-15	16-24	25-64	65-79	80- år
<b>15. Skarpnäck</b>		<b>46 522</b>	<b>491</b>	<b>2 642</b>	<b>535</b>	<b>4 702</b>	<b>4 306</b>	<b>26 971</b>	<b>5 479</b>	<b>1 396</b>
	<b><u>SDN-del 15.1 Norra Skarpnäck</u></b>	<b><u>32 792</u></b>	<b><u>388</u></b>	<b><u>1 871</u></b>	<b><u>350</u></b>	<b><u>2 875</u></b>	<b><u>2 892</u></b>	<b><u>19 805</u></b>	<b><u>3 633</u></b>	<b><u>978</u></b>
<b>21501</b>	BJÖRKHAGEN	<b>6 647</b>	<b>84</b>	<b>389</b>	<b>61</b>	<b>560</b>	<b>518</b>	<b>4 103</b>	<b>760</b>	<b>172</b>
<b>21504</b>	HAMMARBYHÖJDEN <sup>4</sup>	<b>8 939</b>	<b>117</b>	<b>416</b>	<b>67</b>	<b>538</b>	<b>634</b>	<b>5 965</b>	<b>934</b>	<b>268</b>
2150402	Östra Hammarbyhöjden	8 939	117	416	67	538	634	5 965	934	268
<b>21505</b>	KÄRRTORP	<b>5 658</b>	<b>69</b>	<b>365</b>	<b>64</b>	<b>503</b>	<b>707</b>	<b>3 096</b>	<b>673</b>	<b>181</b>
<b>21508</b>	BAGARMOSSEN	<b>11 548</b>	<b>118</b>	<b>701</b>	<b>158</b>	<b>1 274</b>	<b>1 033</b>	<b>6 641</b>	<b>1 266</b>	<b>357</b>
2150820	Lagaplan	7 830	92	526	101	740	579	4 728	795	269
2150830	Södra Bagarmossen	1 187	7	67	26	240	128	551	144	24
2150840	Norra Bagarmossen	2 531	19	108	31	294	326	1 362	327	64
	<b><u>SDN-del 15.2 Södra Skarpnäck</u></b>	<b><u>13 730</u></b>	<b><u>103</u></b>	<b><u>771</u></b>	<b><u>185</u></b>	<b><u>1 827</u></b>	<b><u>1 414</u></b>	<b><u>7 166</u></b>	<b><u>1 846</u></b>	<b><u>418</u></b>
<b>21502</b>	ENSKEDEDALEN	<b>2 766</b>	<b>25</b>	<b>140</b>	<b>37</b>	<b>391</b>	<b>288</b>	<b>1 414</b>	<b>354</b>	<b>117</b>
<b>21507</b>	SKARPNÄCKS GÅRD	<b>10 866</b>	<b>77</b>	<b>627</b>	<b>148</b>	<b>1 434</b>	<b>1 116</b>	<b>5 688</b>	<b>1 479</b>	<b>297</b>
2150720	Pungpinan	2 182	11	141	48	398	242	1 012	277	53
2150731	Skarpnäcksfältet Ö	4 710	42	291	60	587	383	2 569	630	148
2150732	Skarpnäcksfältet V	3 664	23	179	34	408	448	1 956	525	91
2150740	Skarpa By	310	0	16	6	41	43	151	47	5
<b>21503</b>	FLATEN	<b>9</b>	<b>0</b>	<b>0</b>	<b>0</b>	<b>0</b>	<b>0</b>	<b>6</b>	<b>0</b>	<b>0</b>
<b>21506</b>	ORHEM	<b>75</b>	<b>0</b>	<b>5</b>	<b>0</b>	<b>0</b>	<b>8</b>	<b>46</b>	<b>13</b>	<b>5</b>
<b>21509</b>	SKRUBBA	<b>14</b>	<b>0</b>	<b>0</b>	<b>0</b>	<b>0</b>	<b>0</b>	<b>12</b>	<b>0</b>	<b>0</b>

<sup>4</sup> Stadsdelen HAMMARBYHÖJDEN exkl. basområdet Blåsut, vars befolkning räknas till SDN-del 14.2 Södra Enskede-Årsta.

Omr-kod 5-7 siffror	Stadsdelsomr/ <i>SDN-del</i> STADSDEL/Basområde	Folkm totalt	Folkmängd 2023 - 12 - 31 i åldern							
			0 år	1 - 5	6	7-15	16-24	25-64	65-79	80- år
<b>18. Farsta</b>		<b>61 723</b>	<b>622</b>	<b>3 573</b>	<b>779</b>	<b>6 759</b>	<b>5 923</b>	<b>34 176</b>	<b>7 091</b>	<b>2 800</b>
	<b><u>SDN-del 18.1 Norra Farsta</u></b>	<b><u>35 082</u></b>	<b><u>355</u></b>	<b><u>1 961</u></b>	<b><u>451</u></b>	<b><u>3 883</u></b>	<b><u>3 342</u></b>	<b><u>19 740</u></b>	<b><u>3 905</u></b>	<b><u>1 445</u></b>
<b>21605</b>	GUBBÄNGEN	<b>6 045</b>	<b>82</b>	<b>355</b>	<b>63</b>	<b>489</b>	<b>515</b>	<b>3 750</b>	<b>610</b>	<b>181</b>
2160520	Gubbängstorget	5 278	77	317	52	365	421	3 330	550	166
2160530	Gubbängens Gård	767	5	38	11	124	94	420	60	15
<b>21606</b>	HÖKARÄNGEN	<b>10 203</b>	<b>103</b>	<b>508</b>	<b>106</b>	<b>923</b>	<b>898</b>	<b>6 069</b>	<b>1 265</b>	<b>331</b>
2160620	Västra Hökarängen	5 616	52	251	52	456	540	3 357	757	151
2160630	Söndagsvägen	1 870	21	97	21	205	123	1 116	223	64
2160640	Lingvägen	2 717	30	160	33	262	235	1 596	285	116
<b>21608</b>	SKÖNDAL	<b>10 502</b>	<b>94</b>	<b>679</b>	<b>182</b>	<b>1 509</b>	<b>956</b>	<b>5 327</b>	<b>1 061</b>	<b>694</b>
2160820	Bagarfruvägen	4 309	42	225	49	473	399	2 330	522	269
2160830	Västra Sköndal	2 034	17	131	43	318	215	1 051	198	61
2160840	Norra Sköndal	1 075	8	75	13	151	131	485	123	89
2160850	Stora Sköndal	3 084	27	248	77	567	211	1 461	218	275
<b>21609</b>	SVEDMYRA	<b>3 503</b>	<b>40</b>	<b>194</b>	<b>39</b>	<b>382</b>	<b>317</b>	<b>2 068</b>	<b>378</b>	<b>85</b>
2160920	Södra Svedmyra	2 456	33	138	28	204	190	1 553	259	51
2160930	Norra Svedmyra	1 047	7	56	11	178	127	515	119	34
<b>21610</b>	TALLKROGEN	<b>4 829</b>	<b>36</b>	<b>225</b>	<b>61</b>	<b>580</b>	<b>656</b>	<b>2 526</b>	<b>591</b>	<b>154</b>
2161020	Norra Tallkrogen	1 939	13	80	24	206	183	1 080	290	63
2161030	Södra Tallkrogen	2 890	23	145	37	374	473	1 446	301	91

Omr-kod 5-7 siffror	Stadsdelsomr/ <i>SDN-del</i> STADSDEL/Basområde	Folkm totalt	Folkmängd 2023 - 12 - 31 i åldern							
			0 år	1 - 5	6	7-15	16-24	25-64	65-79	80- år
	<b><u>SDN-del 18.2 Södra Farsta</u></b>	<b><u>26 641</u></b>	<b><u>267</u></b>	<b><u>1 612</u></b>	<b><u>328</u></b>	<b><u>2 876</u></b>	<b><u>2 581</u></b>	<b><u>14 436</u></b>	<b><u>3 186</u></b>	<b><u>1 355</u></b>
<b>21601</b>	FAGERSJÖ	<b>2 846</b>	<b>29</b>	<b>209</b>	<b>37</b>	<b>375</b>	<b>314</b>	<b>1 548</b>	<b>250</b>	<b>84</b>
2160120	Havsörnstorget	2 153	21	154	28	275	229	1 210	183	53
2160130	Fagersjövägen	693	8	55	9	100	85	338	67	31
<b>21602</b>	FARSTA	<b>15 851</b>	<b>159</b>	<b>951</b>	<b>188</b>	<b>1 722</b>	<b>1 574</b>	<b>8 715</b>	<b>1 862</b>	<b>680</b>
2160210	Farsta Centrum	5	0	0	0	0	0	5	0	0
2160220	Södra Farsta	4 033	31	195	50	392	431	2 201	513	220
2160230	Västra Farsta	2 188	19	170	44	339	156	1 121	259	80
2160240	Östra Farsta	6 339	61	371	48	646	561	3 498	823	331
2160260	Norra Farsta	3 287	48	215	46	345	426	1 891	267	49
<b>21603</b>	FARSTA STRAND	<b>5 506</b>	<b>46</b>	<b>290</b>	<b>62</b>	<b>567</b>	<b>495</b>	<b>2 812</b>	<b>818</b>	<b>416</b>
2160320	Ullerudsbacken	4 327	40	193	40	420	401	2 285	651	297
2160330	Farsta Gård	1 179	6	97	22	147	94	527	167	119
<b>21604</b>	FARSTANÄSET	<b>0</b>	<b>0</b>	<b>0</b>	<b>0</b>	<b>0</b>	<b>0</b>	<b>0</b>	<b>0</b>	<b>0</b>
<b>21607</b>	LARSBODA	<b>2 438</b>	<b>33</b>	<b>162</b>	<b>41</b>	<b>212</b>	<b>198</b>	<b>1 361</b>	<b>256</b>	<b>175</b>
2160720	Västra Larsboda	2 139	29	137	34	183	175	1 231	216	134
2160760	Östra Larsboda	299	5	25	7	29	23	130	40	41



Omr-kod	Stadsdelsomr/ <i>SDN-del</i>	Folkm	Folkmängd 2023 - 12 - 31 i åldern							
5-7 siffror	STADSDEL/Basområde	totalt	0 år	1 - 5	6	7-15	16-24	25-64	65-79	80- år
<b>22. Hägersten - Älvsjö</b>		<b>127 100</b>	<b>1 637</b>	<b>7 730</b>	<b>1 443</b>	<b>13 590</b>	<b>10 436</b>	<b>74 449</b>	<b>13 568</b>	<b>4 247</b>
	<b><u>SDN-del 21.1 Älvsjö</u></b>	<b><u>32 908</u></b>	<b><u>305</u></b>	<b><u>1 965</u></b>	<b><u>405</u></b>	<b><u>4 516</u></b>	<b><u>3 307</u></b>	<b><u>17 514</u></b>	<b><u>3 562</u></b>	<b><u>1 334</u></b>
<b>21202</b>	HERRÄNGEN	<b>3 890</b>	<b>19</b>	<b>205</b>	<b>57</b>	<b>749</b>	<b>489</b>	<b>1 834</b>	<b>421</b>	<b>116</b>
2120201	Herrängen V	2 623	15	152	36	495	338	1 220	291	76
2120202	Herrängen Ö	1 267	5	53	21	254	151	614	130	40
<b>21203</b>	LISEBERG	<b>1 498</b>	<b>11</b>	<b>73</b>	<b>14</b>	<b>148</b>	<b>123</b>	<b>579</b>	<b>314</b>	<b>236</b>
<b>21204</b>	LÅNGBRO	<b>7 627</b>	<b>53</b>	<b>393</b>	<b>95</b>	<b>1 215</b>	<b>770</b>	<b>3 674</b>	<b>1 022</b>	<b>405</b>
2120401	Långbro V	3 619	23	188	29	543	322	1 606	611	297
2120402	Långbro Ö	4 008	30	205	66	672	448	2 068	411	108
<b>21205</b>	LÅNGSJÖ	<b>3 015</b>	<b>18</b>	<b>163</b>	<b>37</b>	<b>584</b>	<b>364</b>	<b>1 478</b>	<b>274</b>	<b>97</b>
<b>21206</b>	SOLBERGA	<b>13 362</b>	<b>173</b>	<b>928</b>	<b>154</b>	<b>1 420</b>	<b>1 124</b>	<b>7 959</b>	<b>1 220</b>	<b>384</b>
2120620	Norra Solberga	6 088	58	345	63	656	514	3 621	642	189
2120630	Västra Solberga	630	0	27	7	107	93	312	63	19
2120660	Södra Solberga	6 644	113	556	84	657	517	4 026	515	176
<b>21208</b>	ÄLVSJÖ	<b>1 460</b>	<b>11</b>	<b>73</b>	<b>20</b>	<b>159</b>	<b>255</b>	<b>824</b>	<b>95</b>	<b>23</b>
2120820	Västra Älvsjö	1 076	8	68	20	151	139	576	92	22
2120861	Östra Älvsjö: Ind-omr	78	0	0	0	0	6	69	5	0
2120862	Östra Älvsjö: Mässan	306	5	5	0	8	110	179	0	0
<b>21209</b>	ÖRBY SLOTT	<b>2 056</b>	<b>20</b>	<b>130</b>	<b>28</b>	<b>241</b>	<b>182</b>	<b>1 166</b>	<b>216</b>	<b>73</b>

Omr-kod	Stadsdelsomr/ <i>SDN-del</i>	Folkm	Folkmängd 2023 - 12 - 31 i åldern							
5-7 siffror	STADSDEL/Basområde	totalt	0 år	1 - 5	6	7-15	16-24	25-64	65-79	80- år
	<i><b>SDN-del 22.1 Liljeholmen</b></i>	<i><b>54 861</b></i>	<i><b>897</b></i>	<i><b>3 520</b></i>	<i><b>587</b></i>	<i><b>4 918</b></i>	<i><b>3 832</b></i>	<i><b>34 500</b></i>	<i><b>5 377</b></i>	<i><b>1 230</b></i>
<b>21101</b>	ASPUDDEN	<b>8 914</b>	<b>145</b>	<b>551</b>	<b>75</b>	<b>761</b>	<b>601</b>	<b>5 547</b>	<b>1 031</b>	<b>203</b>
2110120	Sankt Sigfrid	5 049	91	333	52	432	303	3 291	448	99
2110130	Örnsberg Nord-Öst	1 463	27	92	10	133	120	896	162	23
2110140	Vinterviken	2 239	27	121	12	183	160	1 284	389	63
2110150	Örnsberg Syd-Öst	163	0	5	0	13	18	76	32	18
<b>21102</b>	GRÖNDAL	<b>9 130</b>	<b>140</b>	<b>566</b>	<b>112</b>	<b>848</b>	<b>651</b>	<b>5 166</b>	<b>1 342</b>	<b>305</b>
2110220	Östra Gröndal	7 923	131	488	102	720	544	4 625	1 076	237
2110230	Ekensberg	1 207	9	78	10	128	107	541	266	68
<b>21106</b>	LILJEHOLMEN	<b>17 657</b>	<b>317</b>	<b>1 345</b>	<b>229</b>	<b>1 820</b>	<b>1 140</b>	<b>10 676</b>	<b>1 700</b>	<b>430</b>
2110620	Nybohov	2 880	44	172	26	225	260	1 709	340	104
2110650	Liljeholmsberget	525	6	32	7	39	16	277	111	37
2110660	Lövholmen	1 900	26	125	30	135	103	1 070	273	138
2110670	Årstaäng	1 336	23	114	20	157	64	831	110	17
2110681	Nyboda Ö <sup>5</sup>	11 012	218	902	146	1 264	697	6 786	865	134
2110682	Nyboda V	5	0	0	0	0	0	5	0	0
<b>21107</b>	MIDSOMMARKRANSEN	<b>11 985</b>	<b>200</b>	<b>711</b>	<b>114</b>	<b>972</b>	<b>782</b>	<b>8 140</b>	<b>866</b>	<b>200</b>
2110720	Svandammen	5 303	80	287	50	375	341	3 623	443	104
2110730	Fastlagsvägen	2 591	42	150	24	244	161	1 696	228	46
2110740	Telefonplan	2 673	45	118	15	198	165	1 934	157	41
2110760	Telefonfabriken	1 418	33	156	25	155	115	887	38	9
<b>21109</b>	VÄSTBERGA	<b>6 878</b>	<b>94</b>	<b>336</b>	<b>55</b>	<b>503</b>	<b>639</b>	<b>4 749</b>	<b>416</b>	<b>86</b>
2110920	Karusellvägen	1 693	16	81	13	115	238	1 058	141	31
2110930	Korpmossen	1 003	6	51	8	150	126	539	97	26
2110940	Hökmossen	1 503	19	48	8	82	102	1 135	92	17
2110960	Mikrofonvägen	2 579	52	156	26	155	170	1 930	78	12
2110970	Västberga Gård	47	0	0	0	0	0	39	6	0
2110980	Vretensborg	50	0	0	0	0	0	45	0	0
2110990	Upplagsvägen	5	0	0	0	0	0	5	0	0
2110370	Örnsberg Syd-Väst <sup>6</sup>	297	0	11	0	14	19	222	22	6

<sup>5</sup> Bostadsområdet Liljeholmskajen ingår i basområdet Nyboda Ö.

<sup>6</sup> Örnsberg Syd-Väst ligger geografiskt i stadsdelen HÄGERSTEN, men befolkningen räknas till SDN-del 22.1 Liljeholmen.

Omr-kod	Stadsdelsomr/ <i>SDN-del</i>	Folkm	Folkmängd 2023 - 12 - 31 i åldern							
5-7 siffror	STADSDEL/Basområde	totalt	0 år	1 - 5	6	7-15	16-24	25-64	65-79	80- år
	<b><u>SDN-del 23.1 Norra Hägersten</u></b>	<b><u>13 884</u></b>	<b><u>114</u></b>	<b><u>800</u></b>	<b><u>205</u></b>	<b><u>1 974</u></b>	<b><u>1 331</u></b>	<b><u>6 996</u></b>	<b><u>1 852</u></b>	<b><u>612</u></b>
<b>21103</b>	HÄGERSTEN <sup>7</sup>	<b>9 531</b>	<b>91</b>	<b>561</b>	<b>142</b>	<b>1 234</b>	<b>831</b>	<b>4 885</b>	<b>1 322</b>	<b>465</b>
2110310	Axelsbergs Torg	206	0	0	0	0	0	12	104	88
2110320	Klubbacken	1 094	15	38	5	65	63	694	156	58
2110330	Axelsberg Syd-Öst	1 293	13	92	17	168	110	698	141	54
2110340	Stensborg	1 180	9	53	22	161	147	595	148	45
2110350	Sankt Mickelsgatan	2 000	14	127	32	326	216	993	236	56
2110360	Örnsbergs Industriomr	1 211	21	120	34	203	70	648	88	27
2110380	Hägerstenshamnen	887	11	63	14	106	61	413	179	40
2110390	Axelsberg Nord	1 660	8	68	18	205	162	832	270	97
<b>21108</b>	MÄLARHÖJDEN	<b>4 353</b>	<b>23</b>	<b>239</b>	<b>63</b>	<b>740</b>	<b>500</b>	<b>2 111</b>	<b>530</b>	<b>147</b>
2110810	Norra Mälarhöjden	3 724	20	199	53	637	444	1 765	473	133
2110820	Gulddragaren	629	5	40	10	103	56	346	57	14
	<b><u>SDN-del 23.2 Södra Hägersten</u></b>	<b><u>25 447</u></b>	<b><u>321</u></b>	<b><u>1 445</u></b>	<b><u>246</u></b>	<b><u>2 182</u></b>	<b><u>1 966</u></b>	<b><u>15 439</u></b>	<b><u>2 777</u></b>	<b><u>1 071</u></b>
<b>21105</b>	HÄGERSTENSÅSEN	<b>8 297</b>	<b>117</b>	<b>454</b>	<b>58</b>	<b>606</b>	<b>695</b>	<b>5 448</b>	<b>735</b>	<b>184</b>
2110520	Norra Hägerstensåsen	2 040	25	98	15	121	181	1 364	192	44
2110530	Södra Hägerstensåsen	6 257	92	356	43	485	514	4 084	543	140
<b>21201</b>	FRUÄNGEN	<b>9 664</b>	<b>124</b>	<b>558</b>	<b>105</b>	<b>866</b>	<b>702</b>	<b>5 662</b>	<b>1 111</b>	<b>536</b>
<b>21207</b>	VÄSTERTORP	<b>7 486</b>	<b>80</b>	<b>433</b>	<b>83</b>	<b>710</b>	<b>569</b>	<b>4 329</b>	<b>931</b>	<b>351</b>

<sup>7</sup> Stadsdelen HÄGERSTEN exkl. basområdet Örnsberg Syd-Väst som redovisas under SDN-del 22.1 Liljeholmen.

Omr-kod	Stadsdelsomr/ <i>SDN-del</i>	Folkm	Folkmängd 2023 - 12 - 31 i åldern							
5-7 siffror	STADSDEL/Basområde	totalt	0 år	1 - 5	6	7-15	16-24	25-64	65-79	80- år
<b>24. Skärholmen</b>		<b>37 463</b>	<b>371</b>	<b>2 121</b>	<b>482</b>	<b>4 273</b>	<b>4 299</b>	<b>20 543</b>	<b>3 907</b>	<b>1 467</b>
	<b><u>SDN-del 24.1 Skärholmen</u></b>	<b><u>37 463</u></b>	<b><u>371</u></b>	<b><u>2 121</u></b>	<b><u>482</u></b>	<b><u>4 273</u></b>	<b><u>4 299</u></b>	<b><u>20 543</u></b>	<b><u>3 907</u></b>	<b><u>1 467</u></b>
<b>21701</b>	<b>BREDÄNG</b>	<b>10 685</b>	<b>123</b>	<b>633</b>	<b>133</b>	<b>1 139</b>	<b>1 151</b>	<b>6 115</b>	<b>1 041</b>	<b>350</b>
2170120	Bredängs Allé	9 314	112	572	121	962	960	5 408	885	294
2170130	Yttre Bredäng	1 370	11	61	12	177	191	706	156	56
2170160	Södra Bredäng	0	0	0	0	0	0	0	0	0
<b>21702</b>	<b>SÄTRA</b>	<b>7 686</b>	<b>76</b>	<b>436</b>	<b>97</b>	<b>932</b>	<b>814</b>	<b>4 083</b>	<b>870</b>	<b>378</b>
2170220	Sätra Torg	5 664	63	333	72	621	562	3 092	641	280
2170230	Norra Sätra	2 019	13	103	25	311	252	988	229	98
2170260	Södra Sätra	5	0	0	0	0	0	5	0	0
<b>21703</b>	<b>SKÄRHOLMEN</b>	<b>8 640</b>	<b>65</b>	<b>402</b>	<b>105</b>	<b>938</b>	<b>1 041</b>	<b>4 542</b>	<b>1 101</b>	<b>446</b>
2170310	Skärholmens Centrum	1 011	8	29	5	71	94	467	205	133
2170321	Skärholmens Gård	863	8	40	12	109	110	456	98	30
2170322	Mellersta Skärholmen	5 530	43	275	78	586	650	2 985	677	236
2170330	Södra Skärholmen	1 236	6	58	11	172	187	634	121	47
<b>21704</b>	<b>VÅRBERG</b>	<b>10 452</b>	<b>107</b>	<b>650</b>	<b>147</b>	<b>1 264</b>	<b>1 293</b>	<b>5 803</b>	<b>895</b>	<b>293</b>
2170420	Östra Vårberg	7 977	89	537	114	954	880	4 580	636	187
2170430	Västra Vårberg	2 475	18	113	33	310	413	1 223	259	106
	<b>På kommunen skrivna</b>	<b>4 227</b>	<b>12</b>	<b>114</b>	<b>33</b>	<b>241</b>	<b>281</b>	<b>3 254</b>	<b>250</b>	<b>42</b>

**Tabell 3 Folkmängd 2023-12-31 områdesvis**

Kod	Benämning	Folkm totalt	Folkmängd 2023 - 12 - 31 i åldern							
			0 år	1 - 5	6	7-15	16-24	25-64	65-79	80- år
<b>0</b>	<b>HELA STADEN</b>	<b>988 943</b>	<b>11 291</b>	<b>53 162</b>	<b>10 196</b>	<b>94 779</b>	<b>92 364</b>	<b>568 393</b>	<b>118 726</b>	<b>40 032</b>
<b>1</b>	<b>INRE STADEN</b>	<b>356 510</b>	<b>4 243</b>	<b>16 238</b>	<b>2 592</b>	<b>24 970</b>	<b>30 231</b>	<b>209 127</b>	<b>51 318</b>	<b>17 791</b>
<b>10</b>	<b>GAMLA STAN-CITYOMRÅDET</b>	<b>5 278</b>	<b>37</b>	<b>136</b>	<b>19</b>	<b>345</b>	<b>481</b>	<b>3 073</b>	<b>894</b>	<b>293</b>
101	<i>Stockholms domkyrkodistrikt</i>	5 278	37	136	19	345	481	3 073	894	293
<b>10101</b>	<b>Storkyrkan</b>	<b>3 131</b>	<b>19</b>	<b>82</b>	<b>11</b>	<b>210</b>	<b>314</b>	<b>1 723</b>	<b>578</b>	<b>194</b>
1010110	Tre Kronor	19	0	0	0	0	5	11	5	0
1010120	Skeppsbron	470	0	10	0	30	45	276	82	25
1010130	Munkbron	1 143	8	50	6	92	120	644	178	45
1010140	Stortorget	1 499	9	22	5	88	145	792	314	124
<b>10102</b>	<b>Klara</b>	<b>1 882</b>	<b>15</b>	<b>49</b>	<b>8</b>	<b>127</b>	<b>151</b>	<b>1 150</b>	<b>288</b>	<b>94</b>
1010201	Centralstationen N	250	0	6	0	5	15	121	67	33
1010202	Centralstationen S	0	0	0	0	0	0	0	0	0
1010210	Tegelbacken	290	0	12	5	19	23	168	48	15
1010220	Klara Kyrka	157	0	5	0	13	6	77	37	19
1010230	Centralposten	386	5	10	0	38	34	237	51	11
1010240	Oscarsteatern	149	0	0	0	8	15	101	20	5
1010250	Brunkeberg	167	0	6	0	20	15	108	13	5
1010260	Hötorgscity	28	0	0	0	0	0	23	5	0
1010270	Hötorget	27	0	0	0	5	0	18	5	0
1010280	Sergels Torg	31	0	0	0	0	0	28	0	0
1010290	Oxtorget	397	5	11	5	18	40	269	46	7
<b>10103</b>	<b>Jakob</b>	<b>265</b>	<b>5</b>	<b>5</b>	<b>0</b>	<b>8</b>	<b>16</b>	<b>200</b>	<b>28</b>	<b>5</b>
1010310	Norrandsgatan	164	0	5	0	0	9	132	13	0
1010320	Gallerian	13	0	0	0	0	0	11	0	0
1010330	Norrmalmstorg	0	0	0	0	0	0	0	0	0
1010340	Kungsträdgården	19	0	0	0	0	0	17	0	0
1010350	Blasieholmen	7	0	0	0	0	0	5	0	0
1010360	Skeppsholmen	60	0	0	0	6	6	33	12	0

Kod	Benämning	Folkm	Folkmängd 2023 - 12 - 31 i åldern							
		totalt	0 år	1 - 5	6	7-15	16-24	25-64	65-79	80- år
<b>11</b>	<b>VASASTADSOMRÅDET</b>	<b>69 587</b>	<b>1 011</b>	<b>3 512</b>	<b>508</b>	<b>4 639</b>	<b>5 666</b>	<b>42 329</b>	<b>9 048</b>	<b>2 874</b>
111	Stockholms Sankt Johannes	12 292	161	594	92	856	917	7 405	1 655	612
<b>11101</b>	<b>Södra Johannes</b>	<b>2 129</b>	<b>22</b>	<b>114</b>	<b>14</b>	<b>145</b>	<b>141</b>	<b>1 225</b>	<b>356</b>	<b>112</b>
1110111	Brunnsgatan N	423	0	16	5	28	30	286	53	5
1110112	Brunnsgatan S	497	5	20	5	28	31	220	128	61
1110120	Johannes Kyrka	1 209	16	78	6	89	80	719	175	46
<b>11102</b>	<b>Norra Johannes</b>	<b>10 163</b>	<b>139</b>	<b>480</b>	<b>78</b>	<b>711</b>	<b>776</b>	<b>6 180</b>	<b>1 299</b>	<b>500</b>
1110210	Wenner Gren Center	379	8	40	5	18	5	302	5	0
1110220	Vanadislunden	4 971	68	234	36	340	374	3 116	557	246
1110230	Surbrunnsområdet	2 816	41	118	19	201	245	1 675	372	145
1110240	Norra Real	1 660	19	72	17	130	127	907	303	85
1110250	Elverket	337	5	16	5	22	27	180	64	22
112	Stockholms Adolf Fredrik	8 745	112	397	51	563	807	5 339	1 146	330
<b>11201</b>	<b>Södra Adolf Fredrik</b>	<b>4 367</b>	<b>43</b>	<b>168</b>	<b>19</b>	<b>262</b>	<b>442</b>	<b>2 650</b>	<b>620</b>	<b>163</b>
1120110	Tegnerlunden	1 809	16	67	5	108	176	1 125	258	54
1120120	Tandläkarhögskolan	433	0	11	0	27	64	233	66	30
1120131	Norra Bantorget Ö	1 005	10	41	9	68	112	616	123	26
1120132	Norra Bantorget V	0	0	0	0	0	0	0	0	0
1120140	Adolf Fredriks Kyrka	479	5	19	0	24	41	283	77	30
1120150	Skandiahuset	640	11	30	5	35	49	392	96	23
<b>11202</b>	<b>Norra Adolf Fredrik</b>	<b>4 378</b>	<b>69</b>	<b>229</b>	<b>32</b>	<b>301</b>	<b>365</b>	<b>2 689</b>	<b>526</b>	<b>167</b>
1120210	Kungsstenen	2 695	45	147	18	198	232	1 645	311	99
1120220	Salbmätargatan	377	5	16	5	29	32	225	50	17
1120230	Sjökatten	1 306	21	66	9	74	101	819	165	51

Kod	Benämning	Folkm totalt	Folkmängd 2023 - 12 - 31 i åldern							
			0 år	1 - 5	6	7-15	16-24	25-64	65-79	80- år
113	<i>Stockholms Gustav Vasa</i>	15 080	173	708	101	1 106	1 249	8 829	2 181	733
<b>11301</b>	<b>Gustav Vasa</b>	<b>15 080</b>	<b>173</b>	<b>708</b>	<b>101</b>	<b>1 106</b>	<b>1 249</b>	<b>8 829</b>	<b>2 181</b>	<b>733</b>
1130110	Atlasområdet	2 137	24	93	12	75	162	1 479	241	51
1130120	Gustav Vasa Kyrka	4 490	45	241	38	375	307	2 436	786	262
1130130	Observatoriegatan	3 887	45	204	27	314	350	2 219	555	173
1130140	Sabbatsberg	1 677	11	62	14	180	189	933	175	113
1130150	Polstjärnan	1 235	27	52	6	57	106	794	158	35
1130160	Observatorielunden	57	0	5	0	5	14	29	6	0
1130170	Betlehems kyrkan	1 597	21	52	5	102	121	939	260	98
114	<i>Stockholms Sankt Matteus</i>	33 470	565	1 813	264	2 114	2 693	20 756	4 066	1 199
<b>11401</b>	<b>Östra Matteus</b>	<b>13 542</b>	<b>212</b>	<b>688</b>	<b>106</b>	<b>939</b>	<b>1 040</b>	<b>8 207</b>	<b>1 817</b>	<b>533</b>
1140110	Norrtull	170	5	5	0	5	18	123	9	9
1140120	Tre Liljor	4 440	59	223	34	328	338	2 606	659	193
1140130	Matteus Kyrka	3 319	54	176	25	228	237	2 061	424	114
1140140	Hälsingehöjden	3 560	61	179	31	248	287	2 117	496	141
1140150	Centralgaraget	2 053	35	105	16	132	160	1 300	229	76
<b>11402</b>	<b>Västra Matteus</b>	<b>19 928</b>	<b>353</b>	<b>1 125</b>	<b>158</b>	<b>1 175</b>	<b>1 653</b>	<b>12 549</b>	<b>2 249</b>	<b>666</b>
1140211	Hagastaden	3 697	95	307	47	216	261	2 656	103	12
1140212	Hudiksvallsgatan	350	0	6	0	19	26	208	73	14
1140220	Birkagården	1 867	22	86	14	93	382	1 074	163	33
1140230	Rörstrand	7 201	139	386	39	415	469	4 503	987	263
1140240	Rödaberget	4 566	68	236	43	278	322	2 758	592	269
1140250	S:t Eriksplan	2 247	27	104	13	154	193	1 350	331	75

Kod	Benämning	Folkm totalt	Folkmängd 2023 - 12 - 31 i åldern							
			0 år	1 - 5	6	7-15	16-24	25-64	65-79	80- år
<b>12</b>	<b>ÖSTERMALMSOMRÅDET</b>	<b>83 221</b>	<b>871</b>	<b>3 860</b>	<b>619</b>	<b>5 797</b>	<b>9 231</b>	<b>45 537</b>	<b>12 192</b>	<b>5 114</b>
121	Stockholms Engelbrekt	32 449	351	1 689	276	2 396	4 581	18 536	3 424	1 196
<b>12101</b>	<b>Engelbrekts k:a</b>	<b>12 286</b>	<b>144</b>	<b>615</b>	<b>100</b>	<b>1 003</b>	<b>1 077</b>	<b>6 454</b>	<b>2 076</b>	<b>817</b>
1210110	Roslagstull	3 030	51	164	23	189	245	1 837	393	128
1210120	Lärkstaden	2 387	31	107	19	192	212	1 172	462	192
1210131	Danderydsplan V	1 605	17	80	15	169	136	846	248	94
1210132	Danderydsplan Ö	1 194	9	62	10	102	101	580	236	94
1210140	Eriksberg	1 669	16	98	18	157	173	793	303	111
1210151	Stureplan Ö	122	5	5	0	6	13	67	23	5
1210152	Stureplan V	0	0	0	0	0	0	0	0	0
1210161	Humlegården Ö	621	5	26	5	62	60	323	116	28
1210162	Humlegården V	0	0	0	0	0	0	0	0	0
1210171	Stureparken Ö	880	6	29	8	67	77	449	145	99
1210172	Stureparken V	778	7	44	5	59	60	387	150	67
<b>12102</b>	<b>Tekniska Högskolan</b>	<b>6 104</b>	<b>36</b>	<b>140</b>	<b>22</b>	<b>270</b>	<b>1 523</b>	<b>3 604</b>	<b>350</b>	<b>159</b>
1210210	Roslagstulls Sjukhus	2 823	19	70	11	169	722	1 476	242	114
1210220	Östra Station	1 938	14	37	5	76	366	1 297	100	44
1210231	Lill Jansskogen Ö	0	0	0	0	0	0	0	0	0
1210232	Lill Jansskogen V	1 341	5	33	7	25	435	829	8	0
<b>12103</b>	<b>Universitetet</b>	<b>4 604</b>	<b>16</b>	<b>96</b>	<b>20</b>	<b>132</b>	<b>1 380</b>	<b>2 747</b>	<b>160</b>	<b>53</b>
1210320	Ekhagen	4 186	15	84	16	111	1 253	2 553	112	42
1210330	Frescati	58	0	0	0	5	7	37	6	5
1210340	Albano	196	0	0	0	0	102	87	0	0
1210350	Stora Skuggan	164	0	8	0	16	18	70	41	8
<b>12104</b>	<b>Hjorthagen-Värtahamnen</b>	<b>9 455</b>	<b>155</b>	<b>838</b>	<b>134</b>	<b>991</b>	<b>601</b>	<b>5 731</b>	<b>838</b>	<b>167</b>
1210410	Centrala Hjorthagen	2 437	22	107	16	155	183	1 513	354	87
1210421	Storängstorget	2 422	50	260	36	258	201	1 483	115	19
1210422	Husarviksparken	4 049	69	415	73	536	198	2 370	333	55
1210423	Ropsten	538	14	56	9	42	19	358	35	5
1210431	Norra Hamnvägen	6	0	0	0	0	0	6	0	0
1210432	Södra Hamnvägen	5	0	0	0	0	0	0	0	0



Kod	Benämning	Folkm totalt	Folkmängd 2023 - 12 - 31 i åldern							
			0 år	1 - 5	6	7-15	16-24	25-64	65-79	80- år
122	<i>Stockholms Hedvig Eleonora</i>	11 147	130	511	78	652	991	6 120	1 874	791
<b>12201</b>	<b>Hedvig Eleonora</b>	<b>11 147</b>	<b>130</b>	<b>511</b>	<b>78</b>	<b>652</b>	<b>991</b>	<b>6 120</b>	<b>1 874</b>	<b>791</b>
1220110	Östermalmshallen	370	0	12	0	26	33	214	56	26
1220120	Dramatiska Teatern	436	5	14	5	27	35	242	85	27
1220130	Östermalmstorg	2 799	23	120	20	180	271	1 476	501	208
1220140	Skvalberget	458	5	15	5	13	30	279	84	29
1220150	Tyskbagarområdet	4 301	68	227	32	229	348	2 384	689	324
1220160	Hedvig Eleonora Kyrka	1 028	8	46	7	63	90	582	178	54
1220170	Kronkvarnen	1 755	22	77	11	114	184	943	281	123
123	<i>Stockholms Oscar</i>	39 625	390	1 660	265	2 749	3 659	20 881	6 894	3 127
<b>12301</b>	<b>Oscars k:a</b>	<b>15 995</b>	<b>147</b>	<b>698</b>	<b>118</b>	<b>1 237</b>	<b>1 393</b>	<b>7 794</b>	<b>3 138</b>	<b>1 470</b>
1230110	Karlaplan	1 235	7	38	9	102	120	512	306	141
1230120	Historiska Muséet	2 922	32	136	22	203	264	1 529	492	244
1230130	Strandvägen	4 538	46	238	36	354	413	2 359	800	292
1230140	Oscarskyrkan	2 317	25	96	23	169	194	1 037	505	268
1230150	Garnisonen	8	0	0	0	0	0	8	0	0
1230161	Gustav Adolfskyrkan V	2 596	22	97	14	195	205	1 136	589	338
1230162	Gustav Adolfskyrkan Ö	2 371	15	93	14	214	195	1 211	442	187
1230170	Diplomatstaden	8	0	0	0	0	0	0	5	0
<b>12302</b>	<b>Djurgården</b>	<b>845</b>	<b>11</b>	<b>35</b>	<b>9</b>	<b>78</b>	<b>71</b>	<b>389</b>	<b>168</b>	<b>84</b>
1230210	Djurgårdsstaden	443	8	14	0	27	38	215	89	50
1230220	Södra Djurgården	402	5	21	7	51	33	174	79	34
<b>12303</b>	<b>Gärdet</b>	<b>22 785</b>	<b>232</b>	<b>927</b>	<b>138</b>	<b>1 434</b>	<b>2 195</b>	<b>12 698</b>	<b>3 588</b>	<b>1 573</b>
1230300	Hästgardet	2 547	26	149	22	258	214	1 231	448	199
1230310	Olaus Petri Kyrka	3 938	41	165	25	241	305	2 171	692	298
1230320	Tessinparken	4 075	42	171	21	234	312	2 181	772	342
1230330	Smedsbacken	5 995	63	175	25	204	759	3 694	767	308
1230340	Fågelberget	0	0	0	0	0	0	0	0	0
1230350	Kampementsbacken <sup>1</sup>	2 089	13	45	8	121	209	1 032	400	261
1230360	Öregrundsgatan	2 576	23	113	16	181	287	1 463	347	146
1230370	Tegeludden	1 456	23	103	20	183	94	872	144	17
1230380	Frihamnen	5	0	0	0	0	0	5	0	0
1230390	Ladugårdsgärdet	104	0	6	0	12	15	49	18	0

<sup>1</sup> här ingår de boende på Norra Djurgården.

Kod	Benämning	Folkm	Folkmängd 2023 - 12 - 31 i åldern							
		totalt	0 år	1 - 5	6	7-15	16-24	25-64	65-79	80- år
<b>13</b>	<b>KUNGSHOLMSOMRÅDET</b>	<b>70 991</b>	<b>943</b>	<b>3 213</b>	<b>502</b>	<b>4 601</b>	<b>4 853</b>	<b>44 006</b>	<b>9 569</b>	<b>3 304</b>
131	Kungsholmen	19 822	209	774	126	1 194	1 355	11 553	3 370	1 241
<b>13101</b>	<b>Kungsholm</b>	<b>19 822</b>	<b>209</b>	<b>774</b>	<b>126</b>	<b>1 194</b>	<b>1 355</b>	<b>11 553</b>	<b>3 370</b>	<b>1 241</b>
1310100	Stadshuset	220	0	0	0	0	0	10	78	130
1310110	Eira	2 518	27	102	10	172	214	1 271	520	202
1310120	Kungsklippan	4 110	43	122	23	214	281	2 638	620	169
1310130	Kungsbroplan	1 661	24	92	15	143	90	964	264	69
1310140	Tekniska Nämndhuset	229	8	15	0	14	8	119	46	17
1310150	Landstingshuset	1 964	13	55	12	94	137	1 145	363	145
1310160	Pontonjärparken	2 958	26	116	16	136	201	1 776	520	167
1310170	S:t Eriks Sjukhus	1 617	9	77	13	138	111	776	348	145
1310180	Wargentinsgatan	2 670	32	122	20	163	185	1 713	328	107
1310190	Kronoberg	1 875	27	73	15	119	127	1 141	283	90
132	Stockholms Sankt Görän	41 798	621	2 020	311	2 651	2 784	26 644	5 004	1 763
<b>13201</b>	<b>Östra S:t Görän</b>	<b>16 685</b>	<b>223</b>	<b>744</b>	<b>94</b>	<b>849</b>	<b>1 137</b>	<b>10 703</b>	<b>2 115</b>	<b>820</b>
1320110	Karlsvik	2 491	46	142	15	145	168	1 599	289	87
1320120	Hemmet	1 263	13	46	5	64	87	797	195	56
1320130	Fridhemsplan	1 299	11	47	10	110	117	779	161	64
1320140	S:t Eriksgatan	5 359	74	230	30	274	367	3 356	710	318
1320150	Alströmergatan	6 273	79	279	34	256	398	4 172	760	295
<b>13202</b>	<b>Marieberg</b>	<b>3 285</b>	<b>50</b>	<b>158</b>	<b>21</b>	<b>210</b>	<b>219</b>	<b>1 737</b>	<b>602</b>	<b>288</b>
1320210	Rålambshov	1 138	24	74	11	79	58	600	199	93
1320220	Svedbergsplan	978	21	46	5	50	61	612	138	47
1320230	Centrala Marieberg	74	0	5	0	5	5	45	12	5
1320240	Mariebergsparken	1 095	5	34	6	77	95	480	253	145

Kod	Benämning	Folkm totalt	Folkmängd 2023 - 12 - 31 i åldern							
			0 år	1 - 5	6	7-15	16-24	25-64	65-79	80- år
<b>13203</b>	<b>Stadshagen</b>	<b>8 556</b>	<b>145</b>	<b>539</b>	<b>103</b>	<b>797</b>	<b>560</b>	<b>5 441</b>	<b>781</b>	<b>190</b>
1320310	Östra Stadshagen	1 931	12	46	11	68	217	1 252	238	87
1320320	S:t Görans Sjukhus	1 655	33	106	19	134	69	1 028	212	54
1320330	Lindhagensplan	0	0	0	0	0	0	0	0	0
1320340	Östra Hornsberg	4 969	100	387	73	595	274	3 160	331	49
<b>13204</b>	<b>Kristineberg</b>	<b>7 945</b>	<b>128</b>	<b>428</b>	<b>66</b>	<b>625</b>	<b>527</b>	<b>5 127</b>	<b>853</b>	<b>191</b>
1320410	Västra Kristineberg	3 600	55	153	21	202	262	2 380	407	120
1320420	Thorildsplan	2 643	45	113	13	157	200	1 814	240	61
1320430	Västra Hornsberg	1 702	28	162	32	266	65	933	206	10
<b>13205</b>	<b>Fredhäll</b>	<b>5 327</b>	<b>75</b>	<b>151</b>	<b>27</b>	<b>170</b>	<b>341</b>	<b>3 636</b>	<b>653</b>	<b>274</b>
1320500	Fredhäll	5 327	75	151	27	170	341	3 636	653	274
<b>133</b>	<b>Essinge</b>	<b>9 371</b>	<b>113</b>	<b>419</b>	<b>65</b>	<b>756</b>	<b>714</b>	<b>5 809</b>	<b>1 195</b>	<b>300</b>
<b>13301</b>	<b>Lilla Essingen</b>	<b>4 863</b>	<b>67</b>	<b>223</b>	<b>32</b>	<b>254</b>	<b>302</b>	<b>3 228</b>	<b>630</b>	<b>127</b>
1330100	Lilla Essingen	4 863	67	223	32	254	302	3 228	630	127
<b>13302</b>	<b>Stora Essingen</b>	<b>4 508</b>	<b>46</b>	<b>196</b>	<b>33</b>	<b>502</b>	<b>412</b>	<b>2 581</b>	<b>565</b>	<b>173</b>
1330200	Stora Essingen	4 508	46	196	33	502	412	2 581	565	173

Kod	Benämning	Folkm totalt	Folkmängd 2023 - 12 - 31 i åldern							
			0 år	1 - 5	6	7-15	16-24	25-64	65-79	80- år
<b>14</b>	<b>SÖDERMALMSOMRÅDET</b>	<b>127 433</b>	<b>1 381</b>	<b>5 517</b>	<b>944</b>	<b>9 588</b>	<b>10 000</b>	<b>74 182</b>	<b>19 615</b>	<b>6 206</b>
141	Stockholms Maria Magdalena	19 407	204	832	149	1 486	1 419	10 961	3 362	994
<b>14101</b>	<b>Mariatorget</b>	<b>14 867</b>	<b>163</b>	<b>608</b>	<b>110</b>	<b>1 090</b>	<b>1 040</b>	<b>8 574</b>	<b>2 535</b>	<b>747</b>
1410110	Mariaberget	2 704	34	97	9	136	216	1 616	457	139
1410120	Maria Kyrka	3 637	37	126	26	279	244	2 032	676	217
1410130	Swedenborgsgatan	5 387	58	248	43	400	350	3 130	903	255
1410140	Gullfjärdsplan	1 478	15	55	6	119	109	812	275	87
1410150	Bergsgruvan	1 661	19	82	26	156	121	984	224	49
<b>14102</b>	<b>Södra Station</b>	<b>4 540</b>	<b>41</b>	<b>224</b>	<b>39</b>	<b>396</b>	<b>379</b>	<b>2 387</b>	<b>827</b>	<b>247</b>
1410210	Södra Station Väst	1 853	20	111	16	186	173	987	286	74
1410220	Södra Station Öst	2 687	21	113	23	210	206	1 400	541	173
142	Högalid	31 735	329	1 302	209	2 103	2 301	18 637	4 930	1 924
<b>14201</b>	<b>Norra Högalid</b>	<b>13 904</b>	<b>167</b>	<b>521</b>	<b>66</b>	<b>668</b>	<b>935</b>	<b>8 886</b>	<b>1 927</b>	<b>734</b>
1420110	Högalidskyrkan	5 193	78	270	33	322	316	3 141	719	314
1420120	Skinnarviksringen	2 422	17	60	6	84	195	1 605	316	139
1420130	Ludvigsberg	1 173	9	53	9	96	80	577	262	87
1420140	Bergsund	5 116	63	138	18	166	344	3 563	630	194
<b>14202</b>	<b>Mellersta Högalid</b>	<b>11 148</b>	<b>108</b>	<b>486</b>	<b>79</b>	<b>835</b>	<b>910</b>	<b>6 405</b>	<b>1 705</b>	<b>620</b>
1420210	Hornstull	4 556	45	210	26	360	365	2 465	729	356
1420220	Bysistäppan	1 944	18	89	21	145	147	1 101	313	110
1420230	Södra Nämndhuset	2 336	15	75	13	143	177	1 523	330	60
1420240	Zinkensdamm	2 312	30	112	19	187	221	1 316	333	94
<b>14203</b>	<b>Södra Högalid</b>	<b>4 190</b>	<b>23</b>	<b>177</b>	<b>40</b>	<b>391</b>	<b>315</b>	<b>2 133</b>	<b>772</b>	<b>339</b>
1420310	Södersjukhuset	454	0	21	0	33	32	285	69	12
1420320	Tanto	1 348	5	55	15	147	87	608	259	172
1420330	Sköldgatan Syd	1 319	8	61	14	104	107	754	221	50
1420350	Tantolunden	47	0	0	0	11	0	29	0	0
1420360	Sköldgatan Nord	1 022	8	38	10	96	87	457	221	105
<b>14204</b>	<b>Reimersholme-Långholmen</b>	<b>2 493</b>	<b>31</b>	<b>118</b>	<b>24</b>	<b>209</b>	<b>141</b>	<b>1 213</b>	<b>526</b>	<b>231</b>
1420410	Långholmen	150	0	5	0	15	15	80	29	6
1420420	Reimersholme	2 343	31	114	23	194	126	1 133	497	225

Kod	Benämning	Folkm totalt	Folkmängd 2023 - 12 - 31 i åldern							
			0 år	1 - 5	6	7-15	16-24	25-64	65-79	80- år
143	<i>Stockholms Katarina</i>	35 219	379	1 327	220	2 194	2 869	21 099	5 474	1 657
<b>14301</b>	<b>Västra Katarina</b>	<b>14 492</b>	<b>158</b>	<b>507</b>	<b>89</b>	<b>846</b>	<b>1 268</b>	<b>8 447</b>	<b>2 317</b>	<b>860</b>
1430120	Västra Åsö	1 843	10	49	7	90	215	984	372	116
1430130	Blekingetäppan	2 538	37	109	20	178	194	1 502	398	100
1430140	Helgalunden	4 790	60	175	33	264	377	2 838	675	368
1430150	Eriksdal	2 051	17	39	8	80	114	1 248	439	106
1430160	Åsötorget	1 442	14	54	5	87	194	909	145	34
1430170	Skanstull	0	0	0	0	0	0	0	0	0
1430180	Rosenlund	1 828	20	81	16	147	174	966	288	136
<b>14302</b>	<b>Östra Katarina</b>	<b>20 727</b>	<b>221</b>	<b>820</b>	<b>131</b>	<b>1 348</b>	<b>1 601</b>	<b>12 652</b>	<b>3 157</b>	<b>797</b>
1430210	Mosebacke	2 233	25	100	17	166	177	1 333	327	88
1430220	Östra Åsö	5 098	52	201	25	327	421	3 128	750	194
1430230	Katarina Kyrka	2 470	36	75	13	155	198	1 423	453	117
1430240	Bjurholmsplan	5 813	63	223	46	344	417	3 676	853	191
1430250	Nytorget	5 109	45	221	30	356	388	3 091	772	206
1430260	Stadsgården	5	0	0	0	0	0	0	0	0

Kod	Benämning	Folkm totalt	Folkmängd 2023 - 12 - 31 i åldern							
			0 år	1 - 5	6	7-15	16-24	25-64	65-79	80- år
<b>144</b>	<b>Stockholms Sofia</b>	<b>41 072</b>	<b>469</b>	<b>2 056</b>	<b>366</b>	<b>3 805</b>	<b>3 411</b>	<b>23 485</b>	<b>5 849</b>	<b>1 631</b>
<b>14401</b>	<b>Norra Sofia</b>	<b>8 147</b>	<b>98</b>	<b>296</b>	<b>58</b>	<b>496</b>	<b>657</b>	<b>4 955</b>	<b>1 216</b>	<b>371</b>
1440110	Ersta	919	8	28	6	36	116	506	161	58
1440120	Sofia Kyrka	7 227	90	268	52	460	541	4 449	1 054	313
1440130	Masthamnen	0	0	0	0	0	0	0	0	0
<b>14402</b>	<b>Södra Sofia</b>	<b>12 448</b>	<b>103</b>	<b>516</b>	<b>110</b>	<b>1 010</b>	<b>984</b>	<b>6 607</b>	<b>2 371</b>	<b>747</b>
1440210	Tullgården	1 292	9	48	9	67	110	789	218	42
1440220	Vita Bergen	3 141	22	84	22	240	289	1 860	498	126
1440230	Blecktornet	2 352	29	96	15	168	157	1 355	418	114
1440240	Vintertullen	1 317	5	59	14	130	129	502	322	158
1440250	Barnängen	3 180	35	194	45	291	199	1 583	613	220
1440260	Mjårdgränd	1 166	5	35	5	114	100	518	302	87
<b>14403</b>	<b>Södra Hammarbyhamnen</b>	<b>20 477</b>	<b>268</b>	<b>1 244</b>	<b>198</b>	<b>2 299</b>	<b>1 770</b>	<b>11 923</b>	<b>2 262</b>	<b>513</b>
1440311	Danviksklippan	2 512	23	130	21	230	181	1 376	458	93
1440312	Sickla Udde	5 399	73	304	61	645	468	3 112	598	138
1440321	Luma	7 151	81	424	75	831	685	4 139	725	191
1440322	Mårtensdal	5 415	91	386	41	593	436	3 296	481	91

Kod	Benämning	Folkm totalt	Folkmängd 2023 - 12 - 31 i åldern							
			0 år	1 - 5	6	7-15	16-24	25-64	65-79	80- år
<b>2</b>	<b>YTTRE STADEN</b>	<b>628 206</b>	<b>7 036</b>	<b>36 810</b>	<b>7 571</b>	<b>69 568</b>	<b>61 852</b>	<b>356 012</b>	<b>67 158</b>	<b>22 199</b>
<b>21</b>	<b>SÖDERORT</b>	<b>376 459</b>	<b>4 332</b>	<b>22 090</b>	<b>4 449</b>	<b>39 852</b>	<b>34 262</b>	<b>218 043</b>	<b>40 491</b>	<b>12 940</b>
211	Hägersten	77 042	1 128	4 774	850	7 498	5 858	46 944	7 964	2 026
<b>21101</b>	<b>Aspudden</b>	<b>8 914</b>	<b>145</b>	<b>551</b>	<b>75</b>	<b>761</b>	<b>601</b>	<b>5 547</b>	<b>1 031</b>	<b>203</b>
2110120	Sankt Sigfrid	5 049	91	333	52	432	303	3 291	448	99
2110130	Örnsberg Nord-Öst	1 463	27	92	10	133	120	896	162	23
2110140	Vinterviken	2 239	27	121	12	183	160	1 284	389	63
2110150	Örnsberg Syd-Öst	163	0	5	0	13	18	76	32	18
<b>21102</b>	<b>Gröndal</b>	<b>9 130</b>	<b>140</b>	<b>566</b>	<b>112</b>	<b>848</b>	<b>651</b>	<b>5 166</b>	<b>1 342</b>	<b>305</b>
2110220	Östra Gröndal	7 923	131	488	102	720	544	4 625	1 076	237
2110230	Ekensberg	1 207	9	78	10	128	107	541	266	68
<b>21103</b>	<b>Hägersten</b>	<b>9 828</b>	<b>92</b>	<b>572</b>	<b>144</b>	<b>1 248</b>	<b>850</b>	<b>5 107</b>	<b>1 344</b>	<b>471</b>
2110310	Axelbergs Torg	206	0	0	0	0	0	12	104	88
2110320	Klubbacken	1 094	15	38	5	65	63	694	156	58
2110330	Axelsberg Syd-Öst	1 293	13	92	17	168	110	698	141	54
2110340	Stensborg	1 180	9	53	22	161	147	595	148	45
2110350	Sankt Mickelsgatan	2 000	14	127	32	326	216	993	236	56
2110360	Örnsbergs industriomr	1 211	21	120	34	203	70	648	88	27
2110370	Örnsberg Syd-Väst	297	0	11	0	14	19	222	22	6
2110380	Hägerstenshamnen	887	11	63	14	106	61	413	179	40
2110390	Axelsberg Nord	1 660	8	68	18	205	162	832	270	97
<b>21105</b>	<b>Hägerstensåsen</b>	<b>8 297</b>	<b>117</b>	<b>454</b>	<b>58</b>	<b>606</b>	<b>695</b>	<b>5 448</b>	<b>735</b>	<b>184</b>
2110520	Norra Hägerstensåsen	2 040	25	98	15	121	181	1 364	192	44
2110530	Södra Hägerstensåsen	6 257	92	356	43	485	514	4 084	543	140

Kod	Benämning	Folkm totalt	Folkmängd 2023 - 12 - 31 i åldern							
			0 år	1 - 5	6	7-15	16-24	25-64	65-79	80- år
<b>21106</b>	<b>Liljeholmen</b>	<b>17 657</b>	<b>317</b>	<b>1 345</b>	<b>229</b>	<b>1 820</b>	<b>1 140</b>	<b>10 676</b>	<b>1 700</b>	<b>430</b>
2110620	Nybohov	2 880	44	172	26	225	260	1 709	340	104
2110650	Liljeholmsberget	525	6	32	7	39	16	277	111	37
2110660	Lövholmen	1 900	26	125	30	135	103	1 070	273	138
2110670	Årstaäng	1 336	23	114	20	157	64	831	110	17
2110681	Nyboda Ö <sup>2</sup>	11 012	218	902	146	1 264	697	6 786	865	134
2110682	Nyboda V	5	0	0	0	0	0	5	0	0
<b>21107</b>	<b>Midsommarkransen</b>	<b>11 985</b>	<b>200</b>	<b>711</b>	<b>114</b>	<b>972</b>	<b>782</b>	<b>8 140</b>	<b>866</b>	<b>200</b>
2110720	Svandammen	5 303	80	287	50	375	341	3 623	443	104
2110730	Fastlagsvägen	2 591	42	150	24	244	161	1 696	228	46
2110740	Telefonplan	2 673	45	118	15	198	165	1 934	157	41
2110760	Telefonfabriken	1 418	33	156	25	155	115	887	38	9
<b>21108</b>	<b>Mälarhöjden</b>	<b>4 353</b>	<b>23</b>	<b>239</b>	<b>63</b>	<b>740</b>	<b>500</b>	<b>2 111</b>	<b>530</b>	<b>147</b>
2110810	Norra Mälarhöjden	3 724	20	199	53	637	444	1 765	473	133
2110820	Gulddragaren	629	5	40	10	103	56	346	57	14
<b>21109</b>	<b>Västberga</b>	<b>6 878</b>	<b>94</b>	<b>336</b>	<b>55</b>	<b>503</b>	<b>639</b>	<b>4 749</b>	<b>416</b>	<b>86</b>
2110920	Karusellvägen	1 693	16	81	13	115	238	1 058	141	31
2110930	Korpmossen	1 003	6	51	8	150	126	539	97	26
2110940	Hökmossen	1 503	19	48	8	82	102	1 135	92	17
2110960	Mikrofonvägen	2 579	52	156	26	155	170	1 930	78	12
2110970	Västberga Gård	47	0	0	0	0	0	39	6	0
2110980	Vretensborg	50	0	0	0	0	0	45	0	0
2110990	Upplagsvägen	5	0	0	0	0	0	5	0	0

<sup>2</sup> Bostadsområdet Liljeholmskajen ingår i Nyboda Ö.



Kod	Benämning	Folkm totalt	Folkmängd 2023 - 12 - 31 i åldern							
			0 år	1 - 5	6	7-15	16-24	25-64	65-79	80- år
<b>212</b>	<b>Brännkyrka</b>	<b>55 745</b>	<b>568</b>	<b>3 269</b>	<b>667</b>	<b>6 722</b>	<b>5 136</b>	<b>30 834</b>	<b>6 156</b>	<b>2 393</b>
<b>21201</b>	<b>Fruängen</b>	<b>9 664</b>	<b>124</b>	<b>558</b>	<b>105</b>	<b>866</b>	<b>702</b>	<b>5 662</b>	<b>1 111</b>	<b>536</b>
2120100	Fruängen	9 664	124	558	105	866	702	5 662	1 111	536
<b>21202</b>	<b>Herrängen</b>	<b>3 890</b>	<b>19</b>	<b>205</b>	<b>57</b>	<b>749</b>	<b>489</b>	<b>1 834</b>	<b>421</b>	<b>116</b>
2120201	Herrängen V	2 623	15	152	36	495	338	1 220	291	76
2120202	Herrängen Ö	1 267	5	53	21	254	151	614	130	40
<b>21203</b>	<b>Liseberg</b>	<b>1 498</b>	<b>11</b>	<b>73</b>	<b>14</b>	<b>148</b>	<b>123</b>	<b>579</b>	<b>314</b>	<b>236</b>
2120300	Liseberg	1 498	11	73	14	148	123	579	314	236
<b>21204</b>	<b>Långbro</b>	<b>7 627</b>	<b>53</b>	<b>393</b>	<b>95</b>	<b>1 215</b>	<b>770</b>	<b>3 674</b>	<b>1 022</b>	<b>405</b>
2120401	Långbro V	3 619	23	188	29	543	322	1 606	611	297
2120402	Långbro Ö	4 008	30	205	66	672	448	2 068	411	108
<b>21205</b>	<b>Långsjö</b>	<b>3 015</b>	<b>18</b>	<b>163</b>	<b>37</b>	<b>584</b>	<b>364</b>	<b>1 478</b>	<b>274</b>	<b>97</b>
2120500	Långsjö	3 015	18	163	37	584	364	1 478	274	97
<b>21206</b>	<b>Solberga</b>	<b>13 362</b>	<b>173</b>	<b>928</b>	<b>154</b>	<b>1 420</b>	<b>1 124</b>	<b>7 959</b>	<b>1 220</b>	<b>384</b>
2120620	Norra Solberga	6 088	58	345	63	656	514	3 621	642	189
2120630	Västra Solberga	630	0	27	7	107	93	312	63	19
2120660	Södra Solberga	6 644	113	556	84	657	517	4 026	515	176
<b>21207</b>	<b>Västertorp</b>	<b>7 486</b>	<b>80</b>	<b>433</b>	<b>83</b>	<b>710</b>	<b>569</b>	<b>4 329</b>	<b>931</b>	<b>351</b>
2120700	Västertorp	7 486	80	433	83	710	569	4 329	931	351
<b>21208</b>	<b>Älvsjö</b>	<b>1 460</b>	<b>11</b>	<b>73</b>	<b>20</b>	<b>159</b>	<b>255</b>	<b>824</b>	<b>95</b>	<b>23</b>
2120820	Västra Älvsjö	1 076	8	68	20	151	139	576	92	22
2120861	Ö:a Älvsjö: Ind-omr	78	0	0	0	0	6	69	5	0
2120862	Ö:a Älvsjö: Mössan	306	5	5	0	8	110	179	0	0
<b>21209</b>	<b>Örby Slott</b>	<b>2 056</b>	<b>20</b>	<b>130</b>	<b>28</b>	<b>241</b>	<b>182</b>	<b>1 166</b>	<b>216</b>	<b>73</b>
2120900	Örby Slott	2 056	20	130	28	241	182	1 166	216	73
<b>21210</b>	<b>Östberga</b>	<b>5 687</b>	<b>59</b>	<b>313</b>	<b>74</b>	<b>630</b>	<b>558</b>	<b>3 329</b>	<b>552</b>	<b>172</b>
2121021	Östbergahöjden	5 591	59	313	73	630	544	3 249	551	172
2121022	Östbergavägen	0	0	0	0	0	0	0	0	0
2121060	Årsta partihallar	96	0	0	0	0	14	80	0	0

Kod	Benämning	Folkm totalt	Folkmängd 2023 - 12 - 31 i åldern							
			0 år	1 - 5	6	7-15	16-24	25-64	65-79	80- år
213	Vantör	53 556	566	3 096	651	5 822	5 080	31 753	4 989	1 599
<b>21301</b>	<b>Bandhagen</b>	<b>7 236</b>	<b>81</b>	<b>376</b>	<b>68</b>	<b>605</b>	<b>562</b>	<b>4 595</b>	<b>753</b>	<b>196</b>
2130100	Bandhagen	7 236	81	376	68	605	562	4 595	753	196
<b>21302</b>	<b>Högdalen</b>	<b>10 361</b>	<b>118</b>	<b>551</b>	<b>106</b>	<b>847</b>	<b>819</b>	<b>6 458</b>	<b>1 093</b>	<b>369</b>
2130210	Högdalens Centrum	1 546	23	99	16	106	104	1 063	108	27
2130220	Östra Högdalen	3 808	27	162	32	312	300	2 441	434	100
2130230	Västra Högdalen	854	15	64	11	113	79	384	107	81
2130240	Skebokvarnsvägen	4 141	53	226	47	314	335	2 562	443	161
2130260	Högdalens industriomr	12	0	0	0	0	0	8	0	0
<b>21303</b>	<b>Rågsved</b>	<b>11 629</b>	<b>118</b>	<b>717</b>	<b>144</b>	<b>1 236</b>	<b>1 173</b>	<b>6 996</b>	<b>993</b>	<b>252</b>
2130320	Rågsveds Torg	4 917	56	335	67	505	452	2 923	446	133
2130330	Bjursätra	5 339	50	284	62	584	558	3 275	427	99
2130340	Snösätra	1 373	12	98	15	147	163	798	120	20
<b>21304</b>	<b>Stureby</b>	<b>8 516</b>	<b>98</b>	<b>461</b>	<b>111</b>	<b>1 071</b>	<b>860</b>	<b>4 818</b>	<b>802</b>	<b>295</b>
2130420	Bäckaskiftsvägen	2 251	38	127	18	188	220	1 403	206	51
2130430	Östra Stureby	3 223	29	179	46	440	344	1 597	397	191
2130440	Västra Stureby	3 042	31	155	47	443	296	1 818	199	53
<b>21305</b>	<b>Örby</b>	<b>5 880</b>	<b>39</b>	<b>339</b>	<b>85</b>	<b>871</b>	<b>694</b>	<b>3 121</b>	<b>570</b>	<b>161</b>
2130501	Örby N	2 062	18	135	25	258	221	1 162	193	50
2130502	Örby S	3 818	21	204	60	613	473	1 959	377	111
<b>21306</b>	<b>Hagsätra</b>	<b>9 934</b>	<b>112</b>	<b>652</b>	<b>137</b>	<b>1 192</b>	<b>972</b>	<b>5 765</b>	<b>778</b>	<b>326</b>
2130620	Hagsätra Torg	7 696	84	498	118	953	791	4 521	567	164
2130630	Ormkärr	2 238	28	154	19	239	181	1 244	211	162

Kod	Benämning	Folkm totalt	Folkmängd 2023 - 12 - 31 i åldern							
			0 år	1 - 5	6	7-15	16-24	25-64	65-79	80- år
<b>214</b>	<b>Enskede</b>	<b>42 662</b>	<b>549</b>	<b>2 473</b>	<b>469</b>	<b>3 948</b>	<b>3 570</b>	<b>25 681</b>	<b>4 742</b>	<b>1 230</b>
<b>21401</b>	<b>Enskedefältet</b>	<b>1 612</b>	<b>8</b>	<b>99</b>	<b>28</b>	<b>262</b>	<b>157</b>	<b>803</b>	<b>219</b>	<b>36</b>
2140120	Östra Enskedefältet	1 403	5	78	21	244	147	671	203	35
2140160	Västra Enskedefältet	209	5	21	7	18	10	132	16	0
<b>21402</b>	<b>Enskede Gård</b>	<b>3 316</b>	<b>30</b>	<b>177</b>	<b>43</b>	<b>369</b>	<b>321</b>	<b>1 821</b>	<b>451</b>	<b>104</b>
2140210	Västra Enskede Gård	2 644	24	136	35	288	266	1 465	352	78
2140220	Trädskolan	672	6	41	8	81	55	356	99	26
<b>21403</b>	<b>Gamla Enskede</b>	<b>10 682</b>	<b>87</b>	<b>654</b>	<b>138</b>	<b>1 363</b>	<b>1 190</b>	<b>5 798</b>	<b>1 118</b>	<b>334</b>
2140320	Enskede Kyrka	3 218	30	202	36	420	330	1 774	330	96
2140330	Svampvägen	1 668	6	86	26	206	268	765	231	80
2140340	Sandsborg	1 400	11	65	11	113	124	926	124	26
2140350	Dalen	4 396	40	301	65	624	468	2 333	433	132
<b>21406</b>	<b>Johanneshov</b>	<b>6 353</b>	<b>84</b>	<b>192</b>	<b>28</b>	<b>225</b>	<b>459</b>	<b>4 414</b>	<b>769</b>	<b>182</b>
2140620	Gullmarsplan	3 068	45	117	20	118	192	2 039	445	92
2140630	Skärmarbrink	3 277	39	75	8	107	267	2 369	322	90
2140660	Slakthuset	8	0	0	0	0	0	6	0	0
<b>21408</b>	<b>Årsta</b>	<b>20 699</b>	<b>340</b>	<b>1 351</b>	<b>232</b>	<b>1 729</b>	<b>1 443</b>	<b>12 845</b>	<b>2 185</b>	<b>574</b>
2140820	Skanskvarn	4 900	77	290	42	371	337	3 077	570	136
2140830	Årsta Centrum	7 696	147	483	73	583	482	4 917	807	204
2140840	Årsta Gård	4 558	72	316	51	345	294	2 902	468	110
2140850	Valla Gärde	3 545	44	262	66	430	330	1 949	340	124

Kod	Benämning	Folkm totalt	Folkmängd 2023 - 12 - 31 i åldern							
			0 år	1 - 5	6	7-15	16-24	25-64	65-79	80- år
215	Skarpnäck	48 268	528	2 784	551	4 830	4 396	28 112	5 642	1 425
<b>21501</b>	<b>Björkhagen</b>	<b>6 647</b>	<b>84</b>	<b>389</b>	<b>61</b>	<b>560</b>	<b>518</b>	<b>4 103</b>	<b>760</b>	<b>172</b>
2150100	Björkhagen	6 647	84	389	61	560	518	4 103	760	172
<b>21502</b>	<b>Enskededalen</b>	<b>2 766</b>	<b>25</b>	<b>140</b>	<b>37</b>	<b>391</b>	<b>288</b>	<b>1 414</b>	<b>354</b>	<b>117</b>
2150200	Enskededalen	2 766	25	140	37	391	288	1 414	354	117
<b>21503</b>	<b>Flaten</b>	<b>9</b>	<b>0</b>	<b>0</b>	<b>0</b>	<b>0</b>	<b>0</b>	<b>6</b>	<b>0</b>	<b>0</b>
2150300	Flaten	9	0	0	0	0	0	6	0	0
<b>21504</b>	<b>Hammarbyhöjden</b>	<b>10 685</b>	<b>154</b>	<b>558</b>	<b>83</b>	<b>666</b>	<b>724</b>	<b>7 106</b>	<b>1 097</b>	<b>297</b>
2150401	Blåsut	1 746	37	142	16	128	90	1 141	163	29
2150402	Östra Hammarbyhöjden	8 939	117	416	67	538	634	5 965	934	268
<b>21505</b>	<b>Kärrtorp</b>	<b>5 658</b>	<b>69</b>	<b>365</b>	<b>64</b>	<b>503</b>	<b>707</b>	<b>3 096</b>	<b>673</b>	<b>181</b>
2150500	Kärrtorp	5 658	69	365	64	503	707	3 096	673	181
<b>21506</b>	<b>Orhem</b>	<b>75</b>	<b>0</b>	<b>5</b>	<b>0</b>	<b>0</b>	<b>8</b>	<b>46</b>	<b>13</b>	<b>5</b>
2150600	Orhem	75	0	5	0	0	8	46	13	5
<b>21507</b>	<b>Skarpnäcks Gård</b>	<b>10 866</b>	<b>77</b>	<b>627</b>	<b>148</b>	<b>1 434</b>	<b>1 116</b>	<b>5 688</b>	<b>1 479</b>	<b>297</b>
2150720	Pungpinan	2 182	11	141	48	398	242	1 012	277	53
2150731	Skarpnäcksfältet Ö	4 710	42	291	60	587	383	2 569	630	148
2150732	Skarpnäcksfältet V	3 664	23	179	34	408	448	1 956	525	91
2150740	Skarpa By	310	0	16	6	41	43	151	47	5
<b>21508</b>	<b>Bagarmossen</b>	<b>11 548</b>	<b>118</b>	<b>701</b>	<b>158</b>	<b>1 274</b>	<b>1 033</b>	<b>6 641</b>	<b>1 266</b>	<b>357</b>
2150820	Lagaplan	7 830	92	526	101	740	579	4 728	795	269
2150830	Södra Bagarmossen	1 187	7	67	26	240	128	551	144	24
2150840	Norra Bagarmossen	2 531	19	108	31	294	326	1 362	327	64
<b>21509</b>	<b>Skrubba</b>	<b>14</b>	<b>0</b>	<b>0</b>	<b>0</b>	<b>0</b>	<b>0</b>	<b>12</b>	<b>0</b>	<b>0</b>
2150900	Skrubba	14	0	0	0	0	0	12	0	0

Kod	Benämning	Folkm totalt	Folkmängd 2023 - 12 - 31 i åldern							
			0 år	1 - 5	6	7-15	16-24	25-64	65-79	80- år
216	Farsta	61 723	622	3 573	779	6 759	5 923	34 176	7 091	2 800
<b>21601</b>	<b>Fagersjö</b>	<b>2 846</b>	<b>29</b>	<b>209</b>	<b>37</b>	<b>375</b>	<b>314</b>	<b>1 548</b>	<b>250</b>	<b>84</b>
2160120	Havsörnstorget	2 153	21	154	28	275	229	1 210	183	53
2160130	Fagersjövägen	693	8	55	9	100	85	338	67	31
<b>21602</b>	<b>Farsta</b>	<b>15 851</b>	<b>159</b>	<b>951</b>	<b>188</b>	<b>1 722</b>	<b>1 574</b>	<b>8 715</b>	<b>1 862</b>	<b>680</b>
2160210	Farsta Centrum	5	0	0	0	0	0	5	0	0
2160220	Södra Farsta	4 033	31	195	50	392	431	2 201	513	220
2160230	Västra Farsta	2 188	19	170	44	339	156	1 121	259	80
2160240	Östra Farsta	6 339	61	371	48	646	561	3 498	823	331
2160260	Norra Farsta	3 287	48	215	46	345	426	1 891	267	49
<b>21603</b>	<b>Farsta Strand</b>	<b>5 506</b>	<b>46</b>	<b>290</b>	<b>62</b>	<b>567</b>	<b>495</b>	<b>2 812</b>	<b>818</b>	<b>416</b>
2160320	Ullerudsbacken	4 327	40	193	40	420	401	2 285	651	297
2160330	Farsta Gård	1 179	6	97	22	147	94	527	167	119
2160400	Farstanäset	0	0	0	0	0	0	0	0	0
<b>21605</b>	<b>Gubbängen</b>	<b>6 045</b>	<b>82</b>	<b>355</b>	<b>63</b>	<b>489</b>	<b>515</b>	<b>3 750</b>	<b>610</b>	<b>181</b>
2160520	Gubbängstorget	5 278	77	317	52	365	421	3 330	550	166
2160530	Gubbängens Gård	767	5	38	11	124	94	420	60	15
<b>21606</b>	<b>Hökarängen</b>	<b>10 203</b>	<b>103</b>	<b>508</b>	<b>106</b>	<b>923</b>	<b>898</b>	<b>6 069</b>	<b>1 265</b>	<b>331</b>
2160620	Västra Hökarängen	5 616	52	251	52	456	540	3 357	757	151
2160630	Söndagsvägen	1 870	21	97	21	205	123	1 116	223	64
2160640	Lingvägen	2 717	30	160	33	262	235	1 596	285	116
<b>21607</b>	<b>Larsboda</b>	<b>2 438</b>	<b>33</b>	<b>162</b>	<b>41</b>	<b>212</b>	<b>198</b>	<b>1 361</b>	<b>256</b>	<b>175</b>
2160720	Västra Larsboda	2 139	29	137	34	183	175	1 231	216	134
2160760	Östra Larsboda	299	5	25	7	29	23	130	40	41
<b>21608</b>	<b>Sköndal</b>	<b>10 502</b>	<b>94</b>	<b>679</b>	<b>182</b>	<b>1 509</b>	<b>956</b>	<b>5 327</b>	<b>1 061</b>	<b>694</b>
2160820	Bagarfruvägen	4 309	42	225	49	473	399	2 330	522	269
2160830	Västra Sköndal	2 034	17	131	43	318	215	1 051	198	61
2160840	Norra Sköndal	1 075	8	75	13	151	131	485	123	89
2160850	Stora Sköndal	3 084	27	248	77	567	211	1 461	218	275
<b>21609</b>	<b>Svedmyra</b>	<b>3 503</b>	<b>40</b>	<b>194</b>	<b>39</b>	<b>382</b>	<b>317</b>	<b>2 068</b>	<b>378</b>	<b>85</b>
2160920	Södra Svedmyra	2 456	33	138	28	204	190	1 553	259	51
2160930	Norra Svedmyra	1 047	7	56	11	178	127	515	119	34
<b>21610</b>	<b>Tallkrogen</b>	<b>4 829</b>	<b>36</b>	<b>225</b>	<b>61</b>	<b>580</b>	<b>656</b>	<b>2 526</b>	<b>591</b>	<b>154</b>
2161020	Norra Tallkrogen	1 939	13	80	24	206	183	1 080	290	63
2161030	Södra Tallkrogen	2 890	23	145	37	374	473	1 446	301	91

Kod	Benämning	Folkm totalt	Folkmängd 2023 - 12 - 31 i åldern							
			0 år	1 - 5	6	7-15	16-24	25-64	65-79	80- år
217	Skärholmen	37 463	371	2 121	482	4 273	4 299	20 543	3 907	1 467
<b>21701</b>	<b>Bredäng</b>	<b>10 685</b>	<b>123</b>	<b>633</b>	<b>133</b>	<b>1 139</b>	<b>1 151</b>	<b>6 115</b>	<b>1 041</b>	<b>350</b>
2170120	Bredängs Allé	9 314	112	572	121	962	960	5 408	885	294
2170130	Yttre Bredäng	1 370	11	61	12	177	191	706	156	56
2170160	Södra Bredäng	0	0	0	0	0	0	0	0	0
<b>21702</b>	<b>Sätra</b>	<b>7 686</b>	<b>76</b>	<b>436</b>	<b>97</b>	<b>932</b>	<b>814</b>	<b>4 083</b>	<b>870</b>	<b>378</b>
2170220	Sätra Torg	5 664	63	333	72	621	562	3 092	641	280
2170230	Norra Sätra	2 019	13	103	25	311	252	988	229	98
2170260	Södra Sätra	5	0	0	0	0	0	5	0	0
<b>21703</b>	<b>Skärholmen</b>	<b>8 640</b>	<b>65</b>	<b>402</b>	<b>105</b>	<b>938</b>	<b>1 041</b>	<b>4 542</b>	<b>1 101</b>	<b>446</b>
2170310	Skärholmens Centrum	1 011	8	29	5	71	94	467	205	133
2170321	Skärholmens Gård	863	8	40	12	109	110	456	98	30
2170322	Mellersta Skärholmen	5 530	43	275	78	586	650	2 985	677	236
2170330	Södra Skärholmen	1 236	6	58	11	172	187	634	121	47
<b>21704</b>	<b>Vårberg</b>	<b>10 452</b>	<b>107</b>	<b>650</b>	<b>147</b>	<b>1 264</b>	<b>1 293</b>	<b>5 803</b>	<b>895</b>	<b>293</b>
2170420	Östra Vårberg	7 977	89	537	114	954	880	4 580	636	187
2170430	Västra Vårberg	2 475	18	113	33	310	413	1 223	259	106

Kod	Benämning	Folkm totalt	Folkmängd 2023 - 12 - 31 i åldern							
			0 år	1 - 5	6	7-15	16-24	25-64	65-79	80- år
22	VÄSTERORT	251 747	2 704	14 720	3 122	29 716	27 590	137 969	26 667	9 259
221	<i>Bromma</i>	52 737	698	3 072	612	5 522	4 787	31 182	5 156	1 708
<b>22101</b>	<b>Abrahamsberg</b>	<b>3 498</b>	<b>41</b>	<b>179</b>	<b>35</b>	<b>255</b>	<b>315</b>	<b>2 177</b>	<b>369</b>	<b>127</b>
2210120	Norra Abrahamsberg	2 086	15	91	21	133	181	1 313	246	86
2210130	Södra Abrahamsberg	1 412	26	88	14	122	134	864	123	41
<b>22102</b>	<b>Beckomberga</b>	<b>5 638</b>	<b>63</b>	<b>343</b>	<b>83</b>	<b>737</b>	<b>504</b>	<b>2 918</b>	<b>683</b>	<b>307</b>
2210200	Beckomberga	5 638	63	343	83	737	504	2 918	683	307
<b>22103</b>	<b>Blackeberg</b>	<b>8 993</b>	<b>115</b>	<b>519</b>	<b>91</b>	<b>839</b>	<b>667</b>	<b>5 291</b>	<b>1 030</b>	<b>441</b>
2210300	Blackeberg	8 993	115	519	91	839	667	5 291	1 030	441
<b>22104</b>	<b>Bromma Kyrka</b>	<b>2 688</b>	<b>15</b>	<b>128</b>	<b>42</b>	<b>436</b>	<b>387</b>	<b>1 295</b>	<b>278</b>	<b>107</b>
2210400	Bromma Kyrka	2 688	15	128	42	436	387	1 295	278	107
<b>22105</b>	<b>Bällsta</b>	<b>827</b>	<b>5</b>	<b>56</b>	<b>22</b>	<b>134</b>	<b>93</b>	<b>438</b>	<b>67</b>	<b>13</b>
2210500	Bällsta	827	5	56	22	134	93	438	67	13
<b>22106</b>	<b>Eneby</b>	<b>887</b>	<b>10</b>	<b>48</b>	<b>11</b>	<b>144</b>	<b>115</b>	<b>451</b>	<b>88</b>	<b>20</b>
2210600	Eneby	887	10	48	11	144	115	451	88	20
<b>22107</b>	<b>Mariehäll</b>	<b>10 417</b>	<b>238</b>	<b>960</b>	<b>166</b>	<b>1 160</b>	<b>642</b>	<b>6 683</b>	<b>497</b>	<b>71</b>
2210700	Mariehäll	10 417	238	960	166	1 160	642	6 683	497	71

Kod	Benämning	Folkm totalt	Folkmängd 2023 - 12 - 31 i åldern							
			0 år	1 - 5	6	7-15	16-24	25-64	65-79	80- år
<b>22108</b>	<b>Norra Ängby</b>	<b>6 154</b>	<b>40</b>	<b>334</b>	<b>78</b>	<b>935</b>	<b>942</b>	<b>3 133</b>	<b>575</b>	<b>117</b>
2210830	Runstensplan	2 446	13	118	27	335	385	1 318	215	35
2210840	Ängbylunden	1 919	17	148	36	363	198	945	175	37
2210850	Ättehagen	1 284	5	58	15	220	166	614	173	34
2210860	Åkeshovsbadet	505	6	10	0	17	193	256	12	11
<b>22109</b>	<b>Riksby</b>	<b>4 300</b>	<b>67</b>	<b>172</b>	<b>28</b>	<b>163</b>	<b>309</b>	<b>3 036</b>	<b>426</b>	<b>99</b>
2210920	Södra Riksby	4 220	67	169	28	163	306	2 963	425	99
2210961	Bromma Flygplats S	37	0	0	0	0	0	35	0	0
2210962	Bromma Flygplats N	32	0	0	0	0	0	30	0	0
2210963	Bromma Flygplats V	11	0	0	0	0	0	8	0	0
<b>22111</b>	<b>Södra Ängby</b>	<b>1 654</b>	<b>7</b>	<b>54</b>	<b>12</b>	<b>302</b>	<b>231</b>	<b>749</b>	<b>222</b>	<b>77</b>
2211121	Färjestadsvägen V	1 026	5	32	8	188	139	460	146	48
2211122	Färjestadsvägen Ö	0	0	0	0	0	0	0	0	0
2211130	Ängbyhöjden	628	0	22	5	114	92	289	76	29
<b>22112</b>	<b>Ulvsunda Industriområde</b>	<b>3 244</b>	<b>40</b>	<b>127</b>	<b>23</b>	<b>169</b>	<b>249</b>	<b>2 143</b>	<b>400</b>	<b>93</b>
2211220	Johannesfred	2 674	29	99	17	152	213	1 734	343	87
2211260	Bällstahamnen	570	11	28	6	17	36	409	57	6
<b>22113</b>	<b>Åkeshov</b>	<b>907</b>	<b>10</b>	<b>24</b>	<b>5</b>	<b>40</b>	<b>83</b>	<b>673</b>	<b>59</b>	<b>15</b>
2211300	Åkeshov	907	10	24	5	40	83	673	59	15
<b>22114</b>	<b>Åkeslund</b>	<b>3 530</b>	<b>48</b>	<b>128</b>	<b>18</b>	<b>208</b>	<b>250</b>	<b>2 195</b>	<b>462</b>	<b>221</b>
2211420	Östra Åkeslund	2 707	41	100	14	164	200	1 780	308	100
2211460	Västra Åkeslund	823	7	28	5	44	50	415	154	121



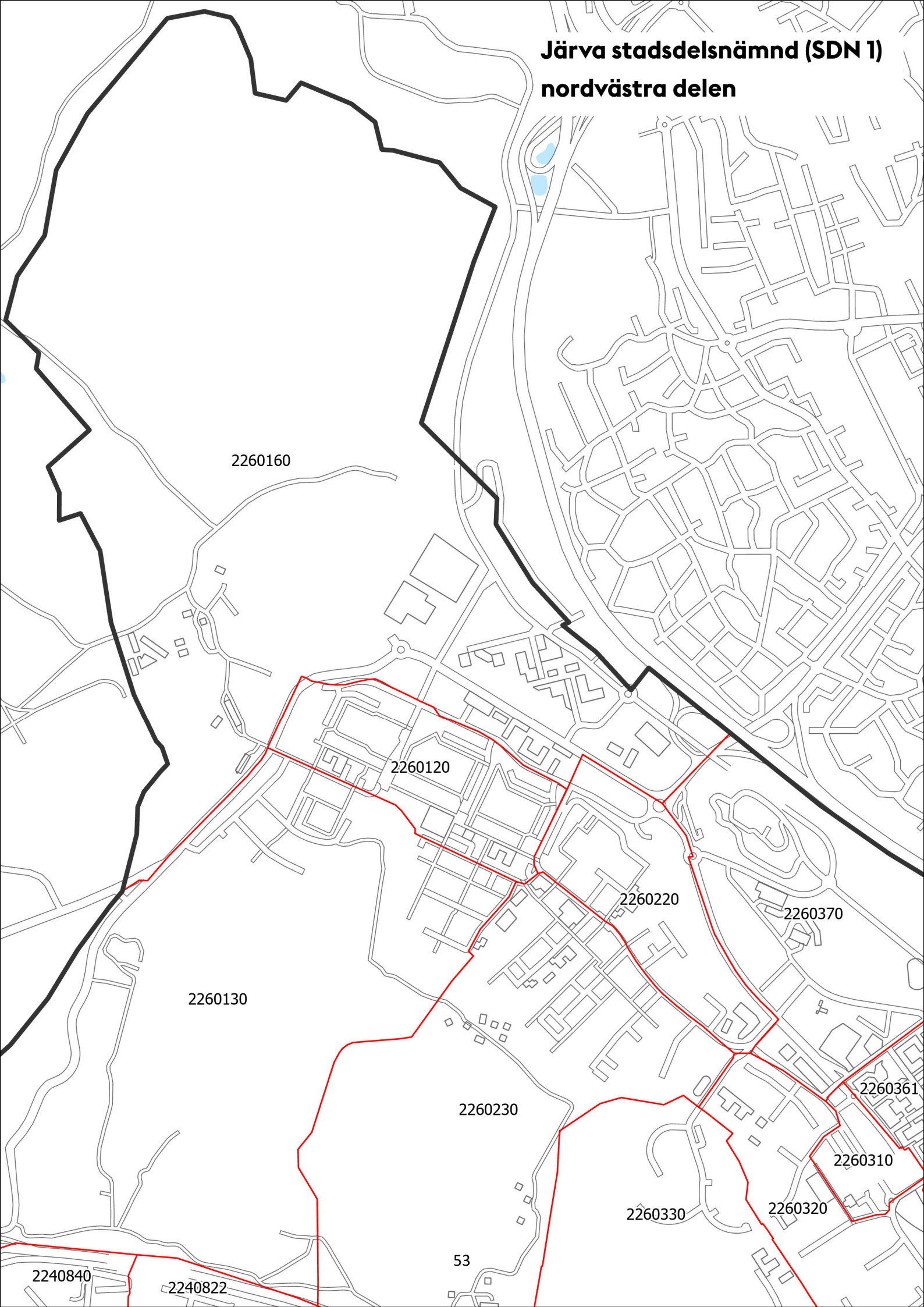
Kod	Benämning	Folkm totalt	Folkmängd 2023 - 12 - 31 i åldern							
			0 år	1 - 5	6	7-15	16-24	25-64	65-79	80- år
222	Västerled	30 068	286	1 539	328	3 489	3 029	15 490	4 049	1 858
<b>22201</b>	<b>Alvik</b>	<b>1 531</b>	<b>17</b>	<b>57</b>	<b>10</b>	<b>92</b>	<b>94</b>	<b>833</b>	<b>318</b>	<b>110</b>
2220100	Alvik	1 531	17	57	10	92	94	833	318	110
<b>22202</b>	<b>Högländet</b>	<b>1 381</b>	<b>6</b>	<b>44</b>	<b>15</b>	<b>228</b>	<b>199</b>	<b>637</b>	<b>184</b>	<b>68</b>
2220200	Högländet	1 381	6	44	15	228	199	637	184	68
<b>22203</b>	<b>Nockeby</b>	<b>3 319</b>	<b>17</b>	<b>158</b>	<b>42</b>	<b>398</b>	<b>400</b>	<b>1 512</b>	<b>480</b>	<b>312</b>
2220300	Nockeby	3 319	17	158	42	398	400	1 512	480	312
<b>22204</b>	<b>Nockebyhov</b>	<b>3 331</b>	<b>27</b>	<b>178</b>	<b>34</b>	<b>394</b>	<b>312</b>	<b>1 469</b>	<b>497</b>	<b>420</b>
2220400	Nockebyhov	3 331	27	178	34	394	312	1 469	497	420
<b>22205</b>	<b>Olovslund</b>	<b>601</b>	<b>5</b>	<b>60</b>	<b>8</b>	<b>103</b>	<b>58</b>	<b>280</b>	<b>66</b>	<b>23</b>
2220500	Olovslund	601	5	60	8	103	58	280	66	23
<b>22206</b>	<b>Smedslätten</b>	<b>2 541</b>	<b>15</b>	<b>120</b>	<b>36</b>	<b>417</b>	<b>299</b>	<b>1 182</b>	<b>342</b>	<b>130</b>
2220600	Smedslätten	2 541	15	120	36	417	299	1 182	342	130
<b>22207</b>	<b>Stora Mossen</b>	<b>1 730</b>	<b>12</b>	<b>91</b>	<b>17</b>	<b>242</b>	<b>226</b>	<b>857</b>	<b>212</b>	<b>73</b>
2220700	Stora Mossen	1 730	12	91	17	242	226	857	212	73
<b>22208</b>	<b>Traneberg</b>	<b>7 687</b>	<b>121</b>	<b>372</b>	<b>53</b>	<b>467</b>	<b>533</b>	<b>4 732</b>	<b>1 009</b>	<b>400</b>
2220820	Södra Traneberg	4 188	61	171	25	206	305	2 764	446	210
2220830	Norra Traneberg	1 619	31	74	17	78	123	1 039	221	36
2220840	Minneberg	1 880	29	127	11	183	105	929	342	154
<b>22209</b>	<b>Ulvsunda</b>	<b>2 731</b>	<b>29</b>	<b>153</b>	<b>35</b>	<b>345</b>	<b>225</b>	<b>1 544</b>	<b>308</b>	<b>92</b>
2220900	Ulvsunda	2 731	29	153	35	345	225	1 544	308	92
<b>22210</b>	<b>Ålsten</b>	<b>3 228</b>	<b>23</b>	<b>183</b>	<b>53</b>	<b>528</b>	<b>429</b>	<b>1 484</b>	<b>391</b>	<b>137</b>
2221000	Ålsten	3 228	23	183	53	528	429	1 484	391	137
<b>22211</b>	<b>Äppelviken</b>	<b>1 988</b>	<b>16</b>	<b>123</b>	<b>25</b>	<b>275</b>	<b>254</b>	<b>960</b>	<b>242</b>	<b>93</b>
2221100	Äppelviken	1 988	16	123	25	275	254	960	242	93

Kod	Benämning	Folkm totalt	Folkmängd 2023 - 12 - 31 i åldern							
			0 år	1 - 5	6	7-15	16-24	25-64	65-79	80- år
223	Vällingby	37 992	393	2 200	491	4 981	4 007	20 699	3 806	1 415
<b>22301</b>	<b>Grimsta</b>	<b>4 822</b>	<b>56</b>	<b>231</b>	<b>47</b>	<b>588</b>	<b>550</b>	<b>2 708</b>	<b>522</b>	<b>120</b>
2230100	Grimsta	4 822	56	231	47	588	550	2 708	522	120
<b>22302</b>	<b>Kälvesta</b>	<b>4 548</b>	<b>34</b>	<b>263</b>	<b>59</b>	<b>688</b>	<b>571</b>	<b>2 224</b>	<b>484</b>	<b>225</b>
2230200	Kälvesta	4 548	34	263	59	688	571	2 224	484	225
<b>22303</b>	<b>Nälsta</b>	<b>5 013</b>	<b>40</b>	<b>297</b>	<b>68</b>	<b>846</b>	<b>550</b>	<b>2 468</b>	<b>549</b>	<b>195</b>
2230300	Nälsta	5 013	40	297	68	846	550	2 468	549	195
<b>22304</b>	<b>Råcksta</b>	<b>10 372</b>	<b>121</b>	<b>688</b>	<b>143</b>	<b>1 223</b>	<b>942</b>	<b>6 107</b>	<b>838</b>	<b>310</b>
2230420	Västra Råcksta	4 005	39	194	48	436	394	2 341	432	121
2230430	Östra Råcksta	1 681	25	150	40	336	211	759	129	31
2230440	Råcksta sjukhus	1 396	9	76	13	105	109	815	145	124
2230460	Råcksta Gård	3 290	48	268	42	346	228	2 192	132	34
<b>22305</b>	<b>Vinsta</b>	<b>4 549</b>	<b>53</b>	<b>292</b>	<b>70</b>	<b>609</b>	<b>519</b>	<b>2 461</b>	<b>427</b>	<b>118</b>
2230520	Norra Vinsta	4 325	49	279	63	584	495	2 326	416	113
2230560	Södra Vinsta	224	5	13	7	25	24	135	11	5
<b>22306</b>	<b>Vällingby</b>	<b>8 688</b>	<b>89</b>	<b>429</b>	<b>104</b>	<b>1 027</b>	<b>875</b>	<b>4 731</b>	<b>986</b>	<b>447</b>
2230610	Vällingby Centrum	789	11	55	14	122	94	374	81	38
2230620	Södra Vällingby	6 624	67	290	67	634	655	3 746	798	367
2230630	Norra Vällingby	1 275	11	84	23	271	126	611	107	42

Kod	Benämning	Folkm totalt	Folkmängd 2023 - 12 - 31 i åldern							
			0 år	1 - 5	6	7-15	16-24	25-64	65-79	80- år
224	Spånga	56 995	592	3 582	776	7 601	7 829	30 063	4 988	1 564
<b>22401</b>	<b>Bromsten</b>	<b>6 588</b>	<b>52</b>	<b>398</b>	<b>102</b>	<b>931</b>	<b>767</b>	<b>3 493</b>	<b>661</b>	<b>184</b>
2240121	Södra Bromsten N	560	5	16	7	66	84	310	62	12
2240122	Södra Bromsten S	682	7	51	16	113	81	344	51	19
2240130	Norra Bromsten	5 346	42	331	79	752	602	2 839	548	153
<b>22402</b>	<b>Flysta</b>	<b>2 297</b>	<b>17</b>	<b>125</b>	<b>31</b>	<b>294</b>	<b>307</b>	<b>1 186</b>	<b>276</b>	<b>61</b>
2240200	Flysta	2 297	17	125	31	294	307	1 186	276	61
<b>22404</b>	<b>Lunda</b>	<b>165</b>	<b>0</b>	<b>18</b>	<b>5</b>	<b>44</b>	<b>14</b>	<b>82</b>	<b>0</b>	<b>0</b>
2240400	Lunda	165	0	18	5	44	14	82	0	0
<b>22405</b>	<b>Rinkeby</b>	<b>17 161</b>	<b>207</b>	<b>1 189</b>	<b>243</b>	<b>2 395</b>	<b>2 443</b>	<b>9 129</b>	<b>1 244</b>	<b>311</b>
2240521	Kvarnby	6 247	64	432	89	786	827	3 446	475	128
2240522	Askeby	4 100	58	289	58	579	585	2 164	289	78
2240531	Knutby	4 475	59	296	65	703	693	2 267	331	61
2240532	Bredby	2 339	26	172	31	327	338	1 252	149	44
<b>22406</b>	<b>Solhem</b>	<b>9 148</b>	<b>69</b>	<b>458</b>	<b>114</b>	<b>1 291</b>	<b>1 136</b>	<b>4 554</b>	<b>1 057</b>	<b>469</b>
2240621	Solhöjden	1 623	13	87	18	207	211	787	214	86
2240622	Spånga Torg	1 100	10	47	14	101	132	603	128	65
2240631	Solhems Villastad Väst	1 601	14	96	18	255	205	790	177	46
2240632	Spånga Gymnasium	2 916	15	130	38	508	394	1 396	332	103
2240640	Solhems Villastad Nord	439	0	21	10	76	49	219	43	19
2240650	Logvägen (Erland)	403	0	18	7	29	39	235	43	31
2240660	Spånga Industriomr	1 066	14	59	9	115	106	524	120	119
<b>22407</b>	<b>Sundby</b>	<b>3 037</b>	<b>9</b>	<b>158</b>	<b>32</b>	<b>352</b>	<b>622</b>	<b>1 615</b>	<b>204</b>	<b>45</b>
2240700	Sundby	3 037	9	158	32	352	622	1 615	204	45
<b>22408</b>	<b>Tensta</b>	<b>18 599</b>	<b>237</b>	<b>1 236</b>	<b>250</b>	<b>2 294</b>	<b>2 540</b>	<b>10 004</b>	<b>1 544</b>	<b>494</b>
2240821	Spånga Kyrkväg	4 405	57	321	65	646	629	2 239	325	123
2240822	Tensta Allé	5 590	76	336	61	651	807	3 023	465	171
2240831	Spånga Kyrka	1 630	20	124	24	183	188	869	168	54
2240832	Tensta Kyrka	2 776	29	177	45	344	376	1 475	253	77
2240840	Hjulsta	4 198	55	278	55	470	540	2 398	333	69

Kod	Benämning	Folkm totalt	Folkmängd 2023 - 12 - 31 i åldern							
			0 år	1 - 5	6	7-15	16-24	25-64	65-79	80- år
225	Hässelby	38 291	345	2 154	483	4 518	4 039	20 527	4 557	1 668
<b>22501</b>	<b>Hässelby Gård</b>	<b>11 296</b>	<b>114</b>	<b>663</b>	<b>120</b>	<b>1 211</b>	<b>1 150</b>	<b>6 588</b>	<b>1 103</b>	<b>347</b>
2250120	Hässelby Torg	5 989	59	348	62	617	595	3 562	566	180
2250130	Västra Hässelby Gård	1 383	21	95	17	185	139	775	125	26
2250140	Södra Hässelby Gård	3 924	34	220	41	409	416	2 251	412	141
<b>22502</b>	<b>Hässelby Strand</b>	<b>8 093</b>	<b>82</b>	<b>373</b>	<b>79</b>	<b>651</b>	<b>705</b>	<b>4 603</b>	<b>1 106</b>	<b>494</b>
2250200	Hässelby Strand	8 093	82	373	79	651	705	4 603	1 106	494
<b>22503</b>	<b>Hässelby Villastad</b>	<b>18 902</b>	<b>149</b>	<b>1 118</b>	<b>284</b>	<b>2 656</b>	<b>2 184</b>	<b>9 336</b>	<b>2 348</b>	<b>827</b>
2250310	Backlura	2 549	17	148	47	370	287	1 192	341	147
2250320	Trollboda	4 637	39	301	68	689	543	2 324	522	151
2250331	Lambarön	45	0	0	0	5	5	24	9	0
2250332	Hässelby Villastrand	5 371	43	313	85	767	623	2 610	708	222
2250340	Hässelby Kyrka	1 760	12	96	30	272	199	802	229	120
2250350	Åkermynatan	1 410	12	64	17	155	118	711	250	83
2250360	Lövsta	9	0	0	0	0	0	0	6	0
2250370	Rädisvägen	1 225	12	69	12	148	170	583	151	80
2250380	Smedshagen	1 896	12	127	24	251	240	1 088	132	22
226	Kista	35 664	390	2 173	432	3 605	3 899	20 008	4 111	1 046
<b>22601</b>	<b>Akalla</b>	<b>9 434</b>	<b>109</b>	<b>612</b>	<b>123</b>	<b>905</b>	<b>844</b>	<b>5 191</b>	<b>1 296</b>	<b>354</b>
2260120	Centrala Akalla	6 085	78	416	78	557	568	3 450	766	172
2260130	Södra Akalla	3 154	31	193	45	347	270	1 611	512	145
2260160	Norra Akalla	195	0	5	0	0	6	130	18	37
<b>22602</b>	<b>Husby</b>	<b>11 957</b>	<b>138</b>	<b>760</b>	<b>150</b>	<b>1 357</b>	<b>1 401</b>	<b>6 629</b>	<b>1 228</b>	<b>294</b>
2260220	Norra Husby	4 521	68	345	53	510	467	2 462	483	133
2260230	Södra Husby	7 436	70	415	97	847	934	4 167	745	161
<b>22603</b>	<b>Kista</b>	<b>14 273</b>	<b>143</b>	<b>801</b>	<b>159</b>	<b>1 343</b>	<b>1 654</b>	<b>8 188</b>	<b>1 587</b>	<b>398</b>
2260310	Kista Centrum	1 623	12	53	6	64	309	949	140	90
2260320	Övre Kista	7 504	78	467	96	754	767	4 198	909	235
2260330	Nedre Kista	2 550	7	116	23	239	346	1 332	422	65
2260361	Isafjordsgatan	90	0	6	0	0	5	80	0	0
2260363	Grönlandsgången	0	0	0	0	0	0	0	0	0
2260364	Kistagången	20	0	0	0	0	0	18	0	0
2260365	Viderögatan	59	0	5	0	5	0	48	0	0
2260370	Kista Gård	2 427	46	152	33	281	229	1 563	115	8
9	På kommunen skrivna	4 227	12	114	33	241	281	3 254	250	42

**Järva stadsdelsnämnd (SDN 1)**  
**nordvästra delen**



2260160

2260120

2260220

2260370

2260130

2260230

2260361

2260310

2260330

2260320

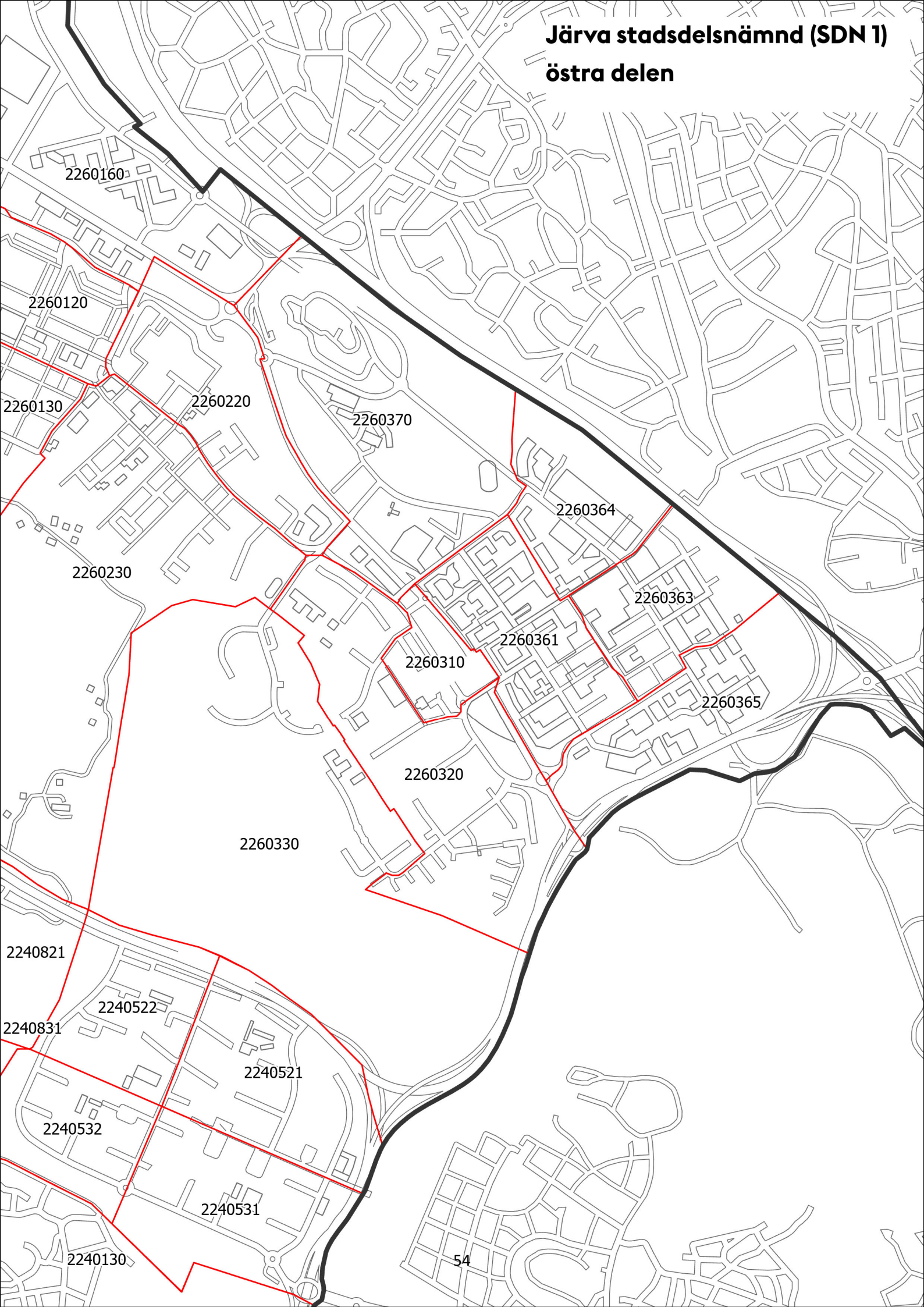
2240840

2240822

53

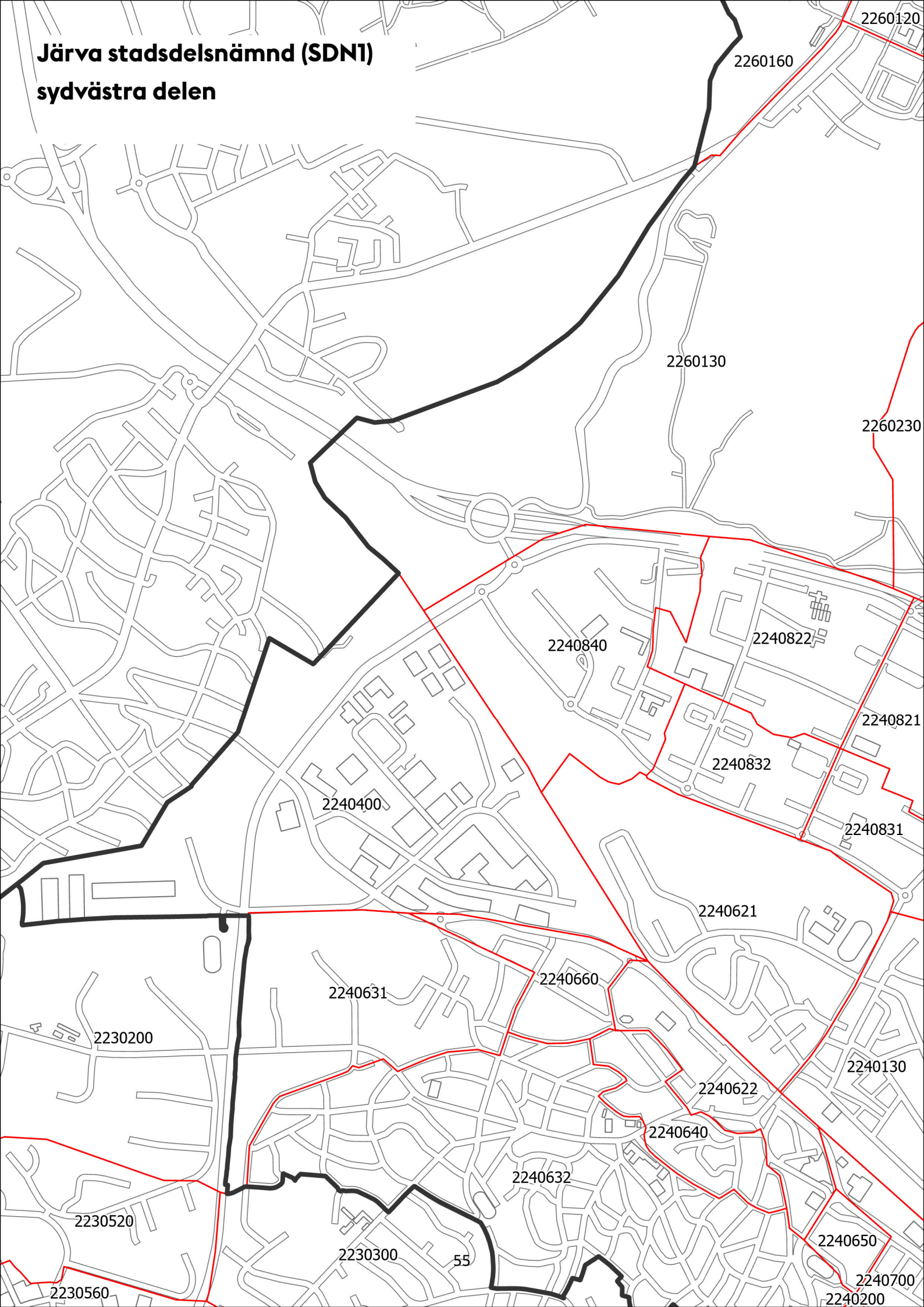


**Järva stadsdelsnämnd (SDN 1)**  
**östra delen**



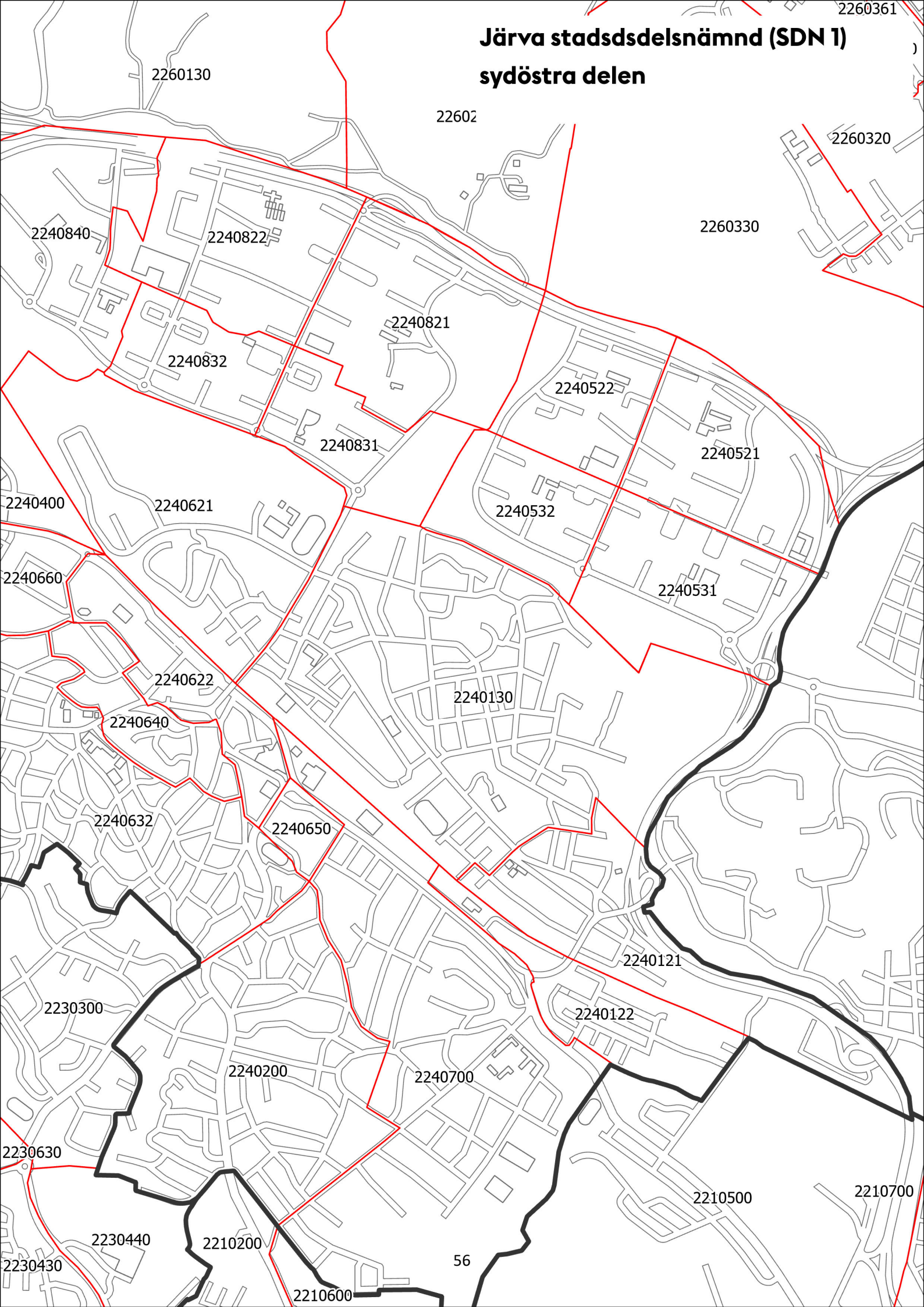


**Järva stadsdelsnämnd (SDN1)**  
**sydvästra delen**





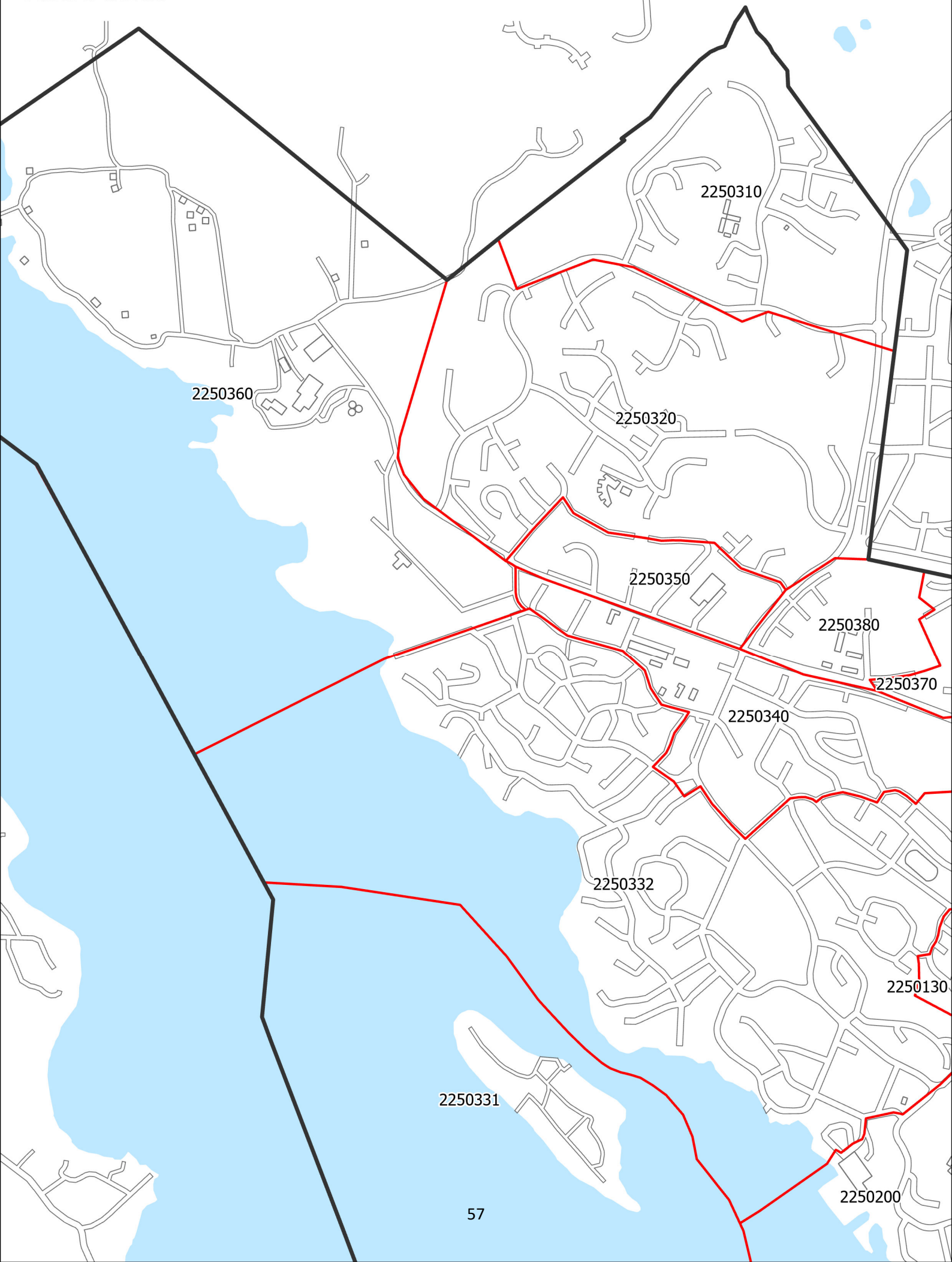
**Järva stadsdelsnämnd (SDN 1)**  
**sydöstra delen**



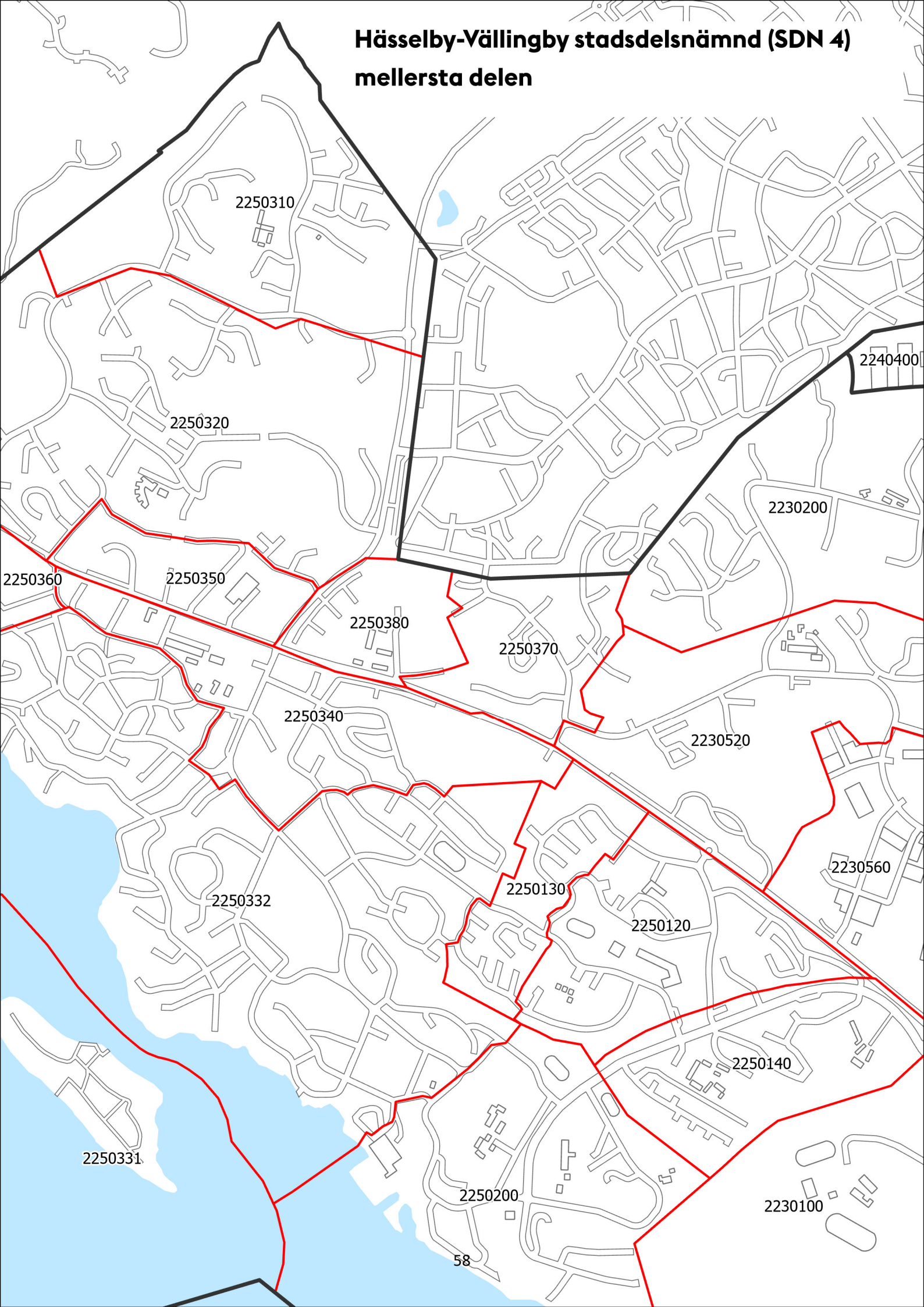


# Hässelby-Vällingby stadsdelsnämnd (SDN4)

## västra delen



# Hässelby-Vällingby stadsdelsnämnd (SDN 4) mellersta delen

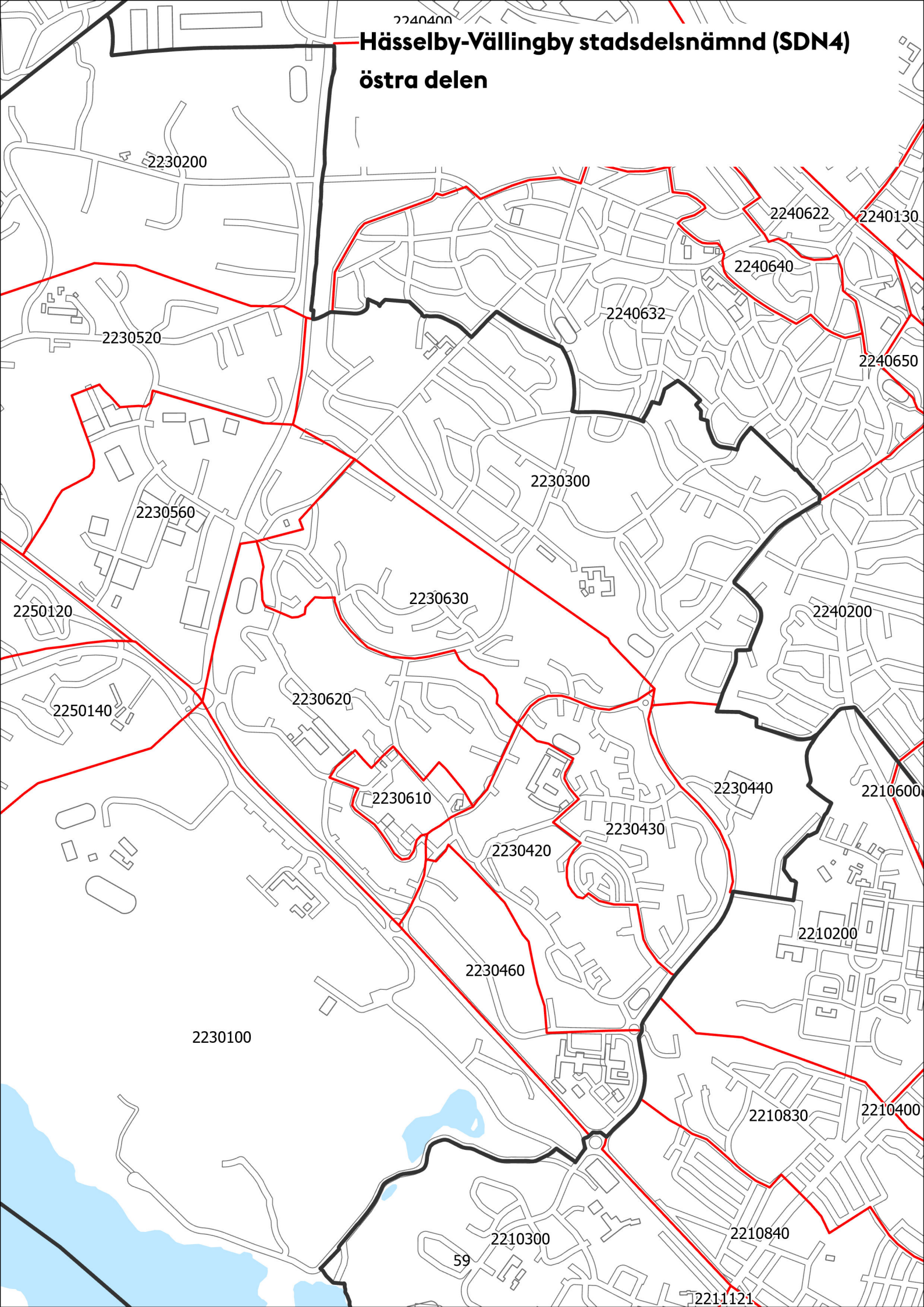




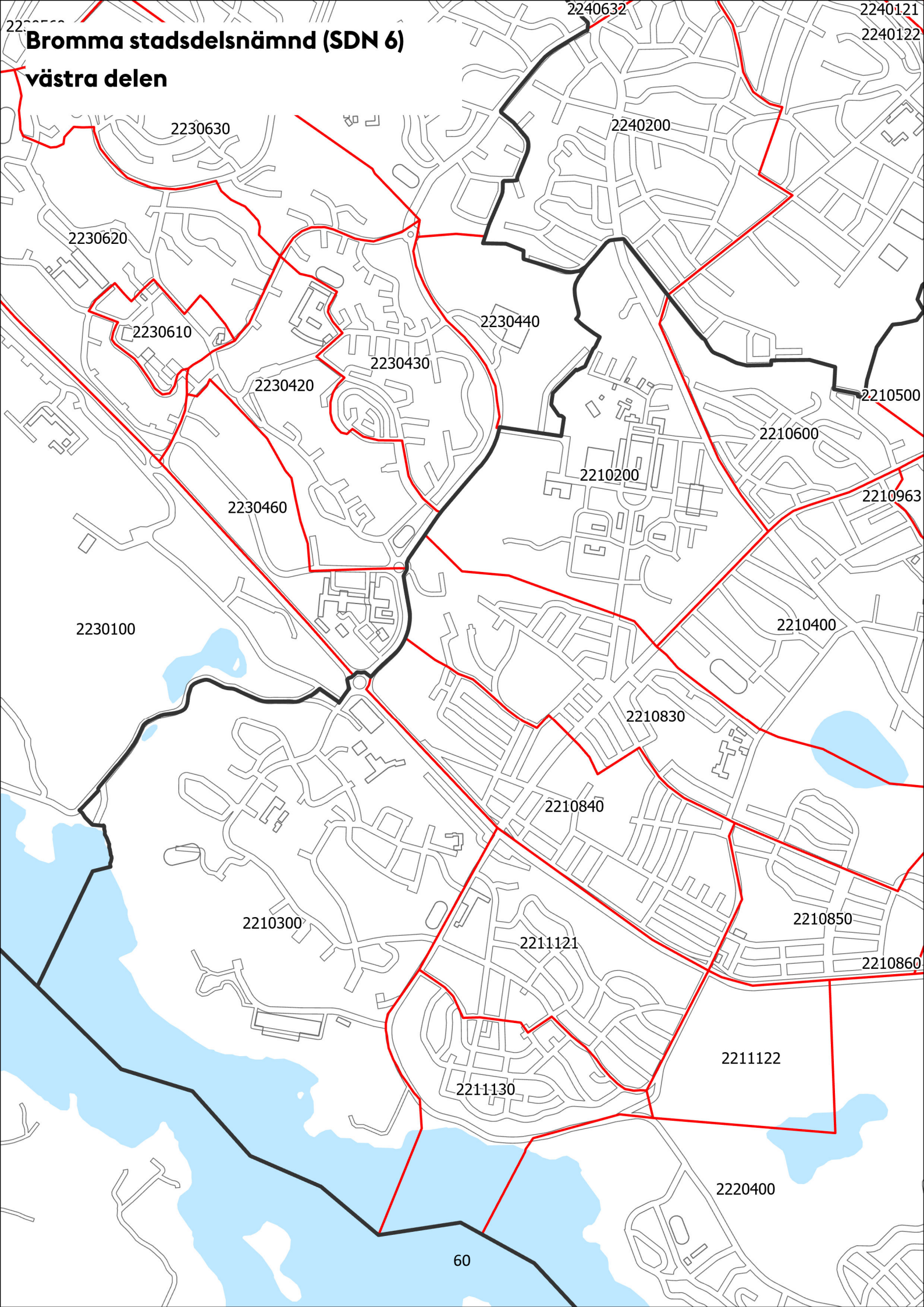
7740400

# Hässelby-Vällingby stadsdelsnämnd (SDN4)

## östra delen







**Bromma stadsdelsnämnd (SDN 6)**

**västra delen**

2230630

2230620

2230610

2230420

2230430

2230440

2230460

2230100

2240200

2210200

2210600

2210500

2210963

2210400

2210830

2210840

2210300

2211121

2210850

2210860

2211122

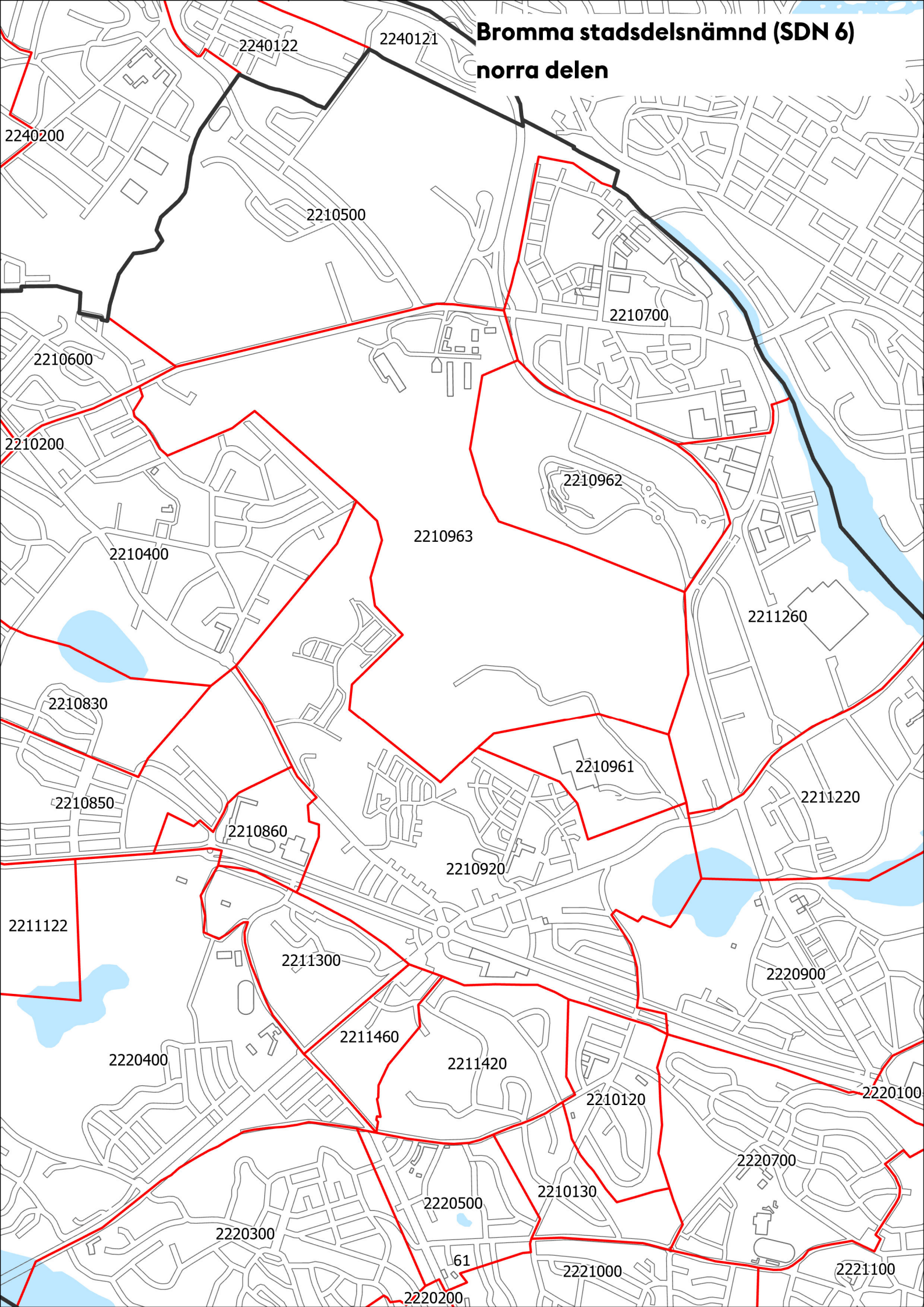
2211130

2220400

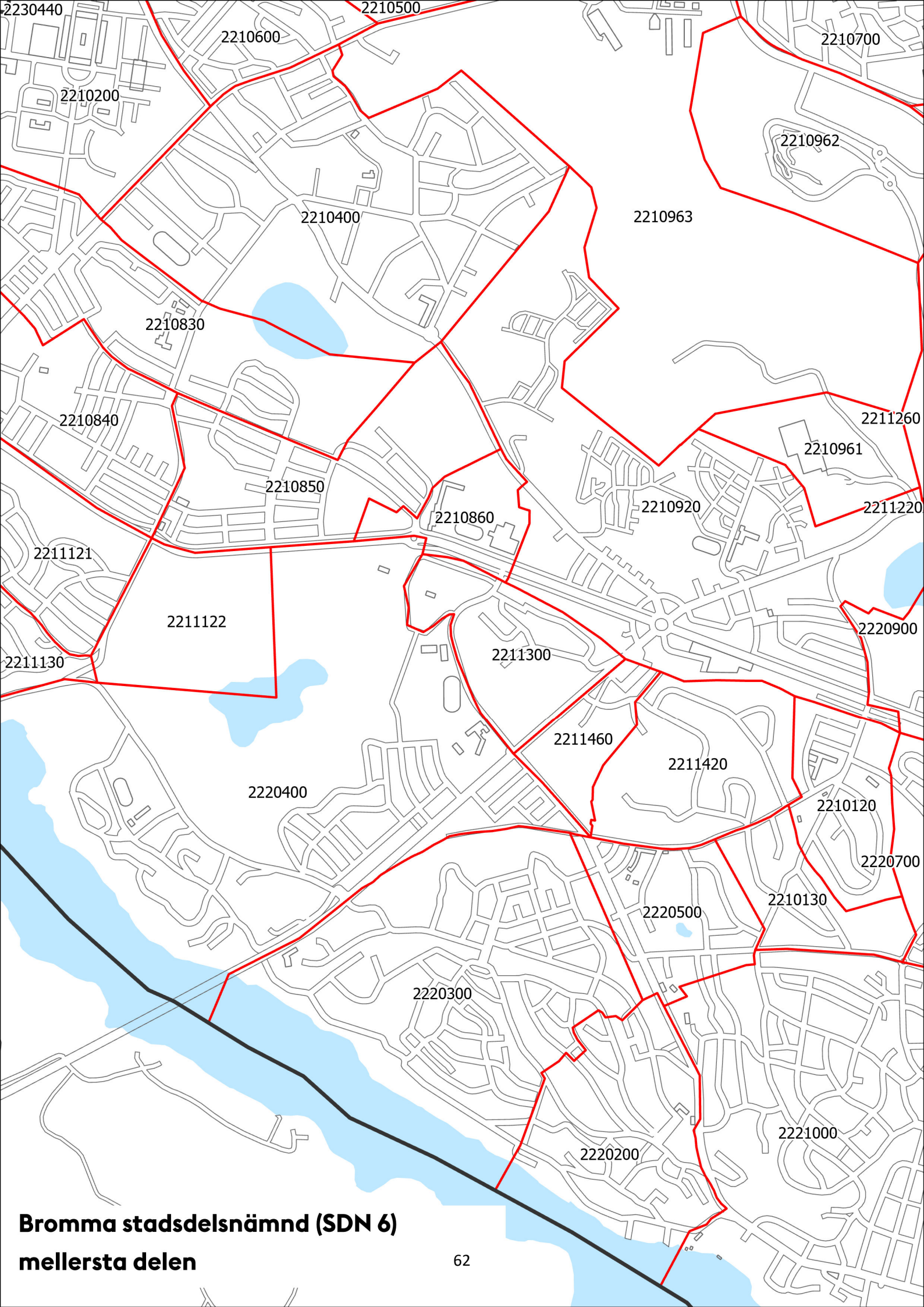


# Bromma stadsdelsnämnd (SDN 6)

## norra delen

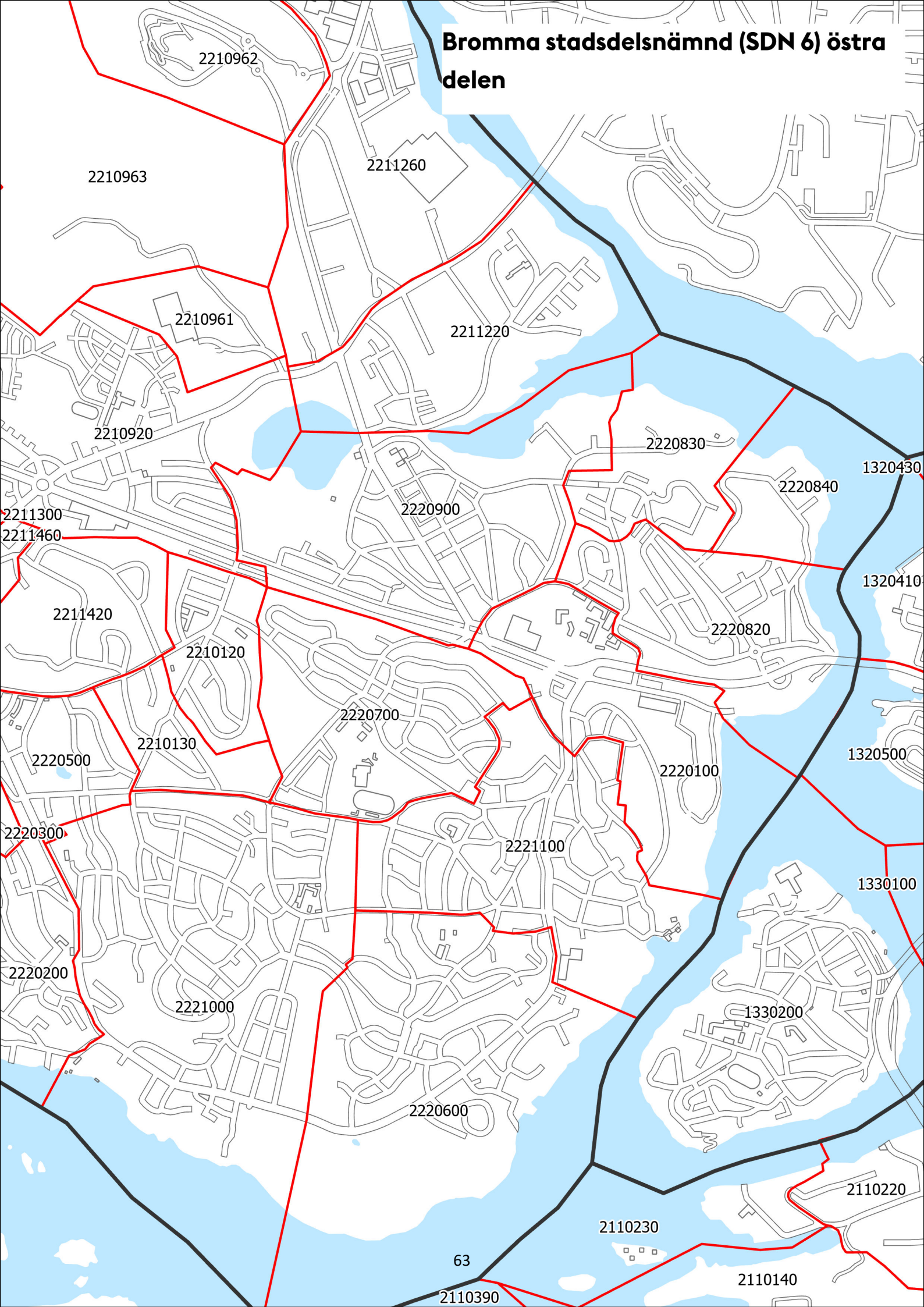






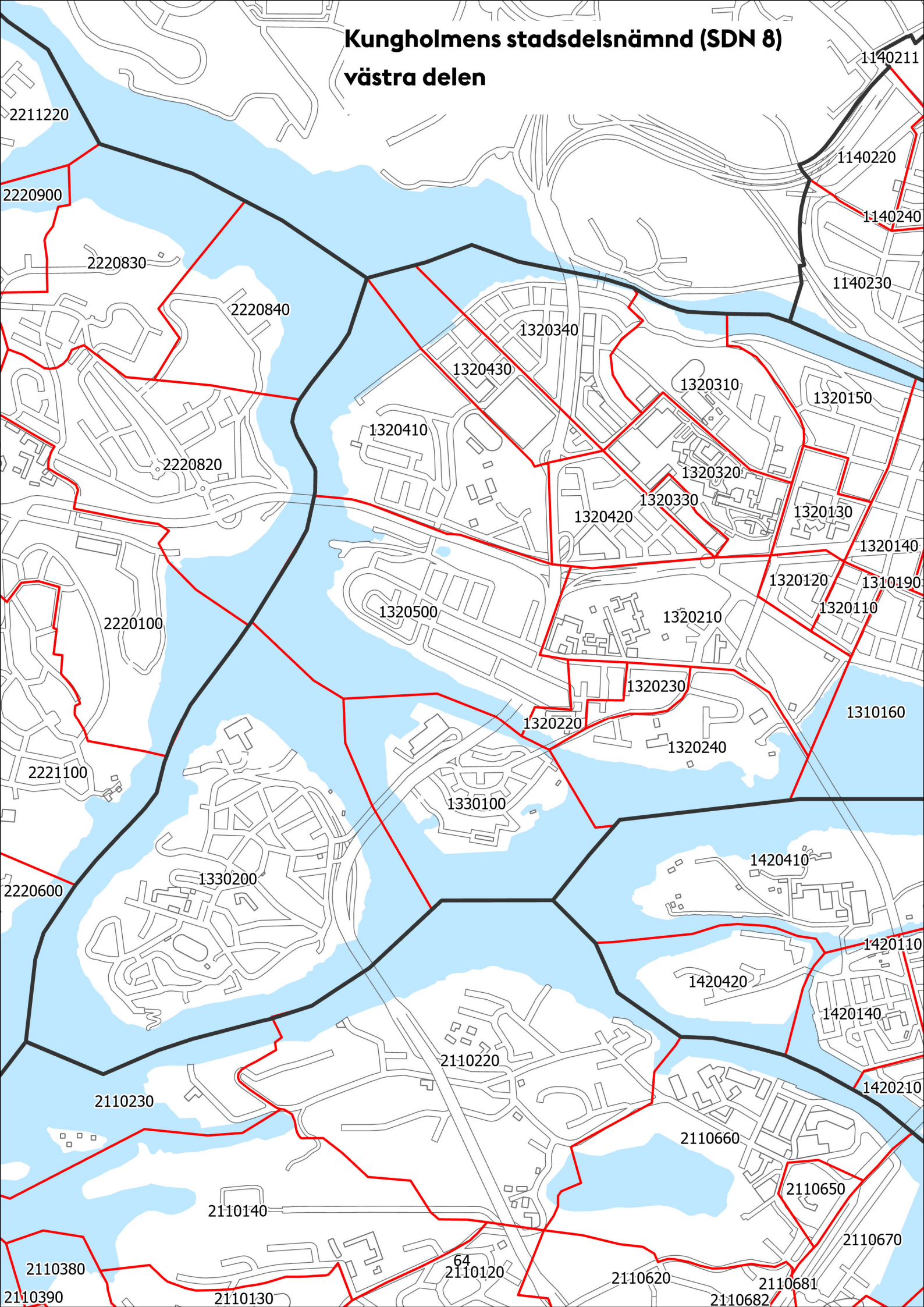


# Bromma stadsdelsnämnd (SDN 6) östra delen





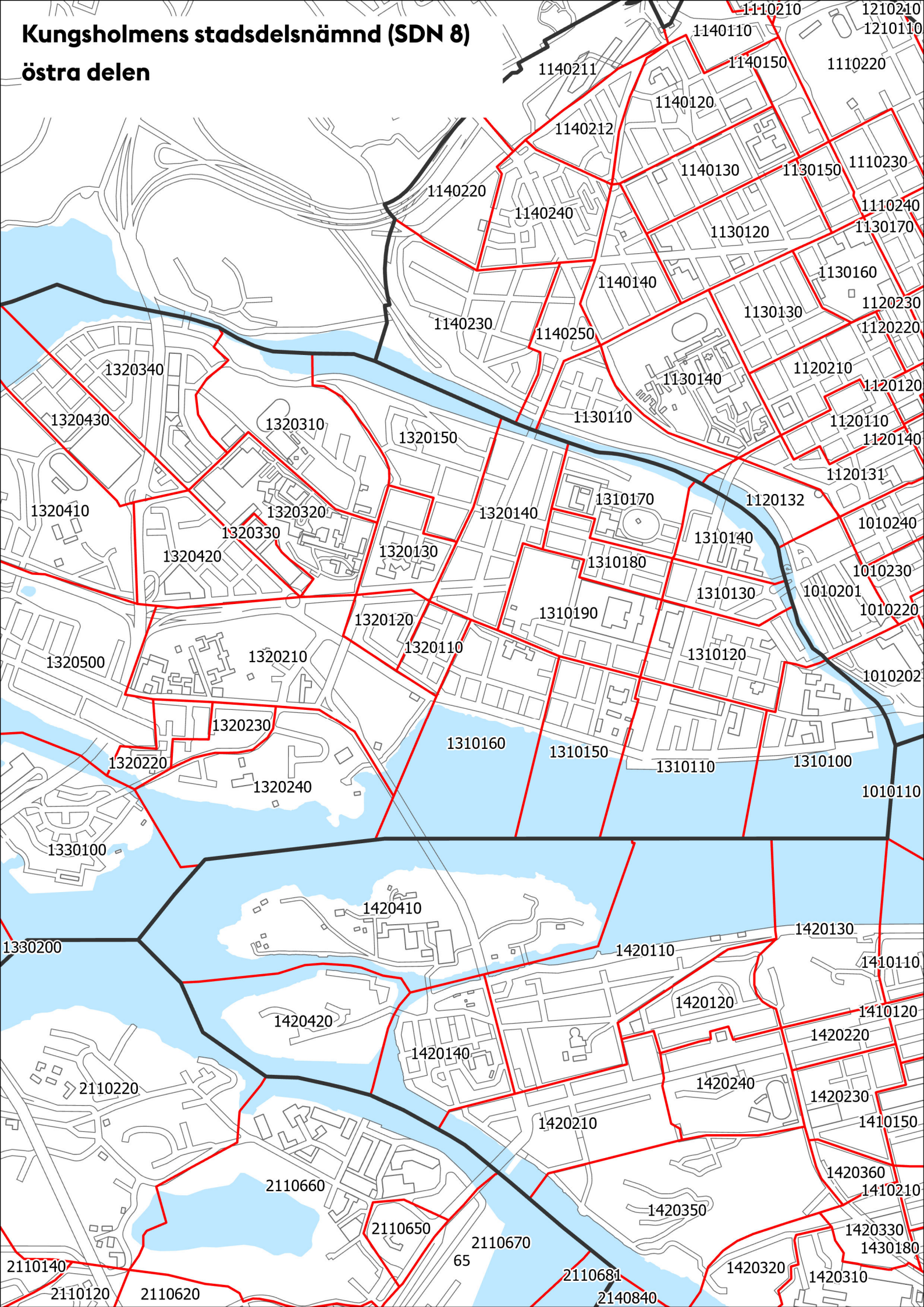
# Kungholmens stadsdelsnämnd (SDN 8) västra delen





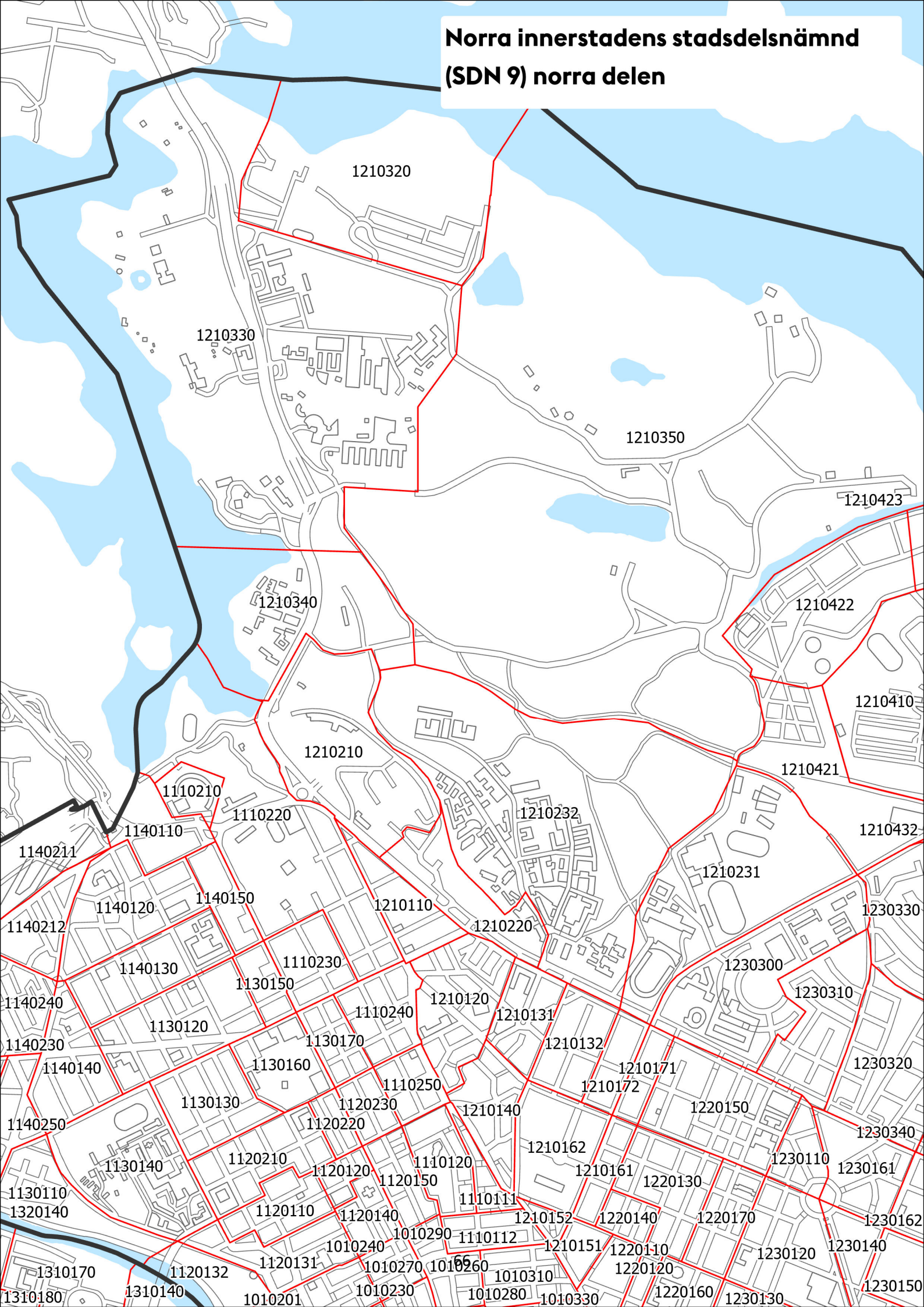
# Kungsholmens stadsdelsnämnd (SDN 8)

## östra delen



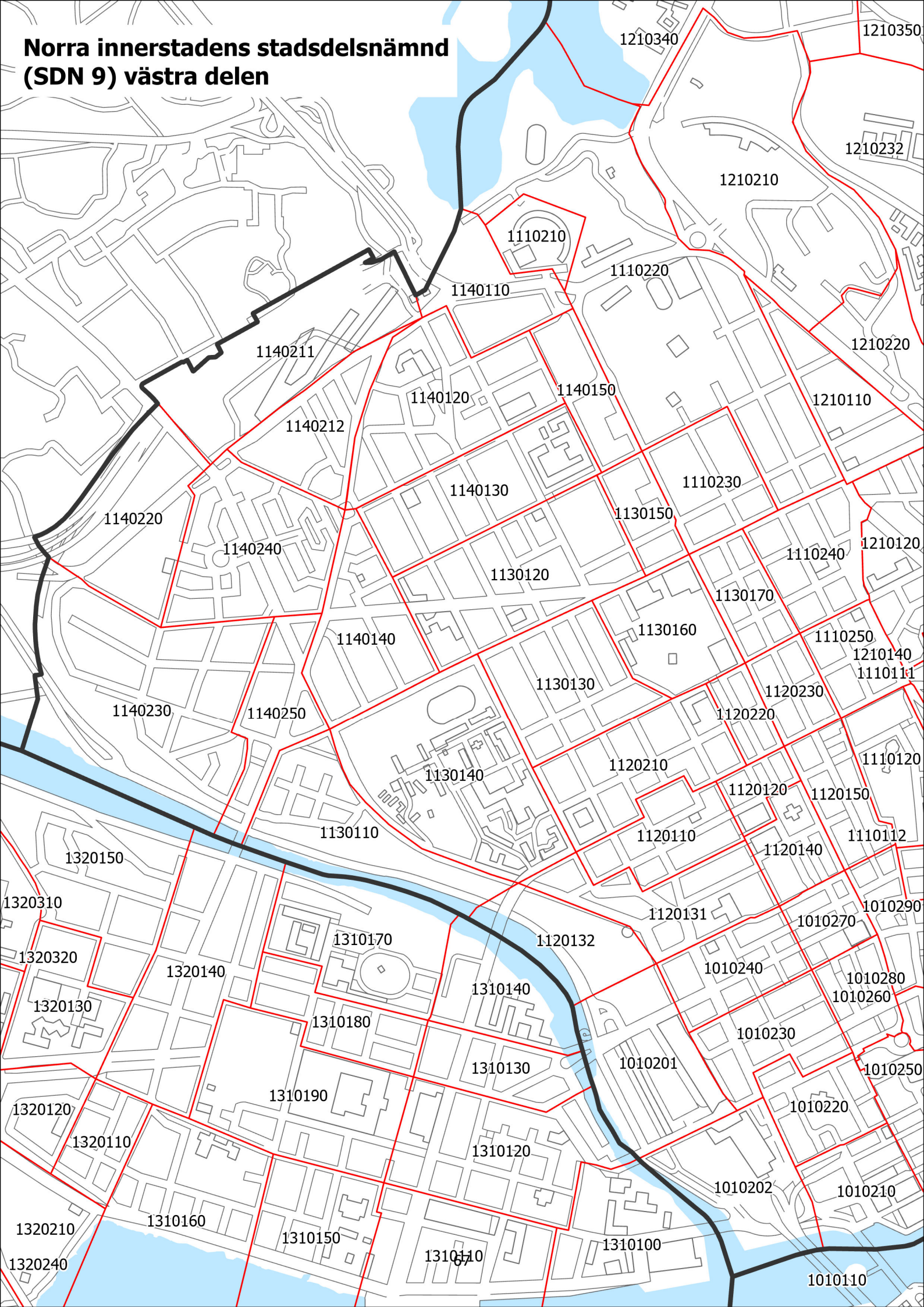


**Norra innerstadens stadsdelsnämnd  
(SDN 9) norra delen**





**Norra innerstadens stadsdelsnämnd  
(SDN 9) västra delen**

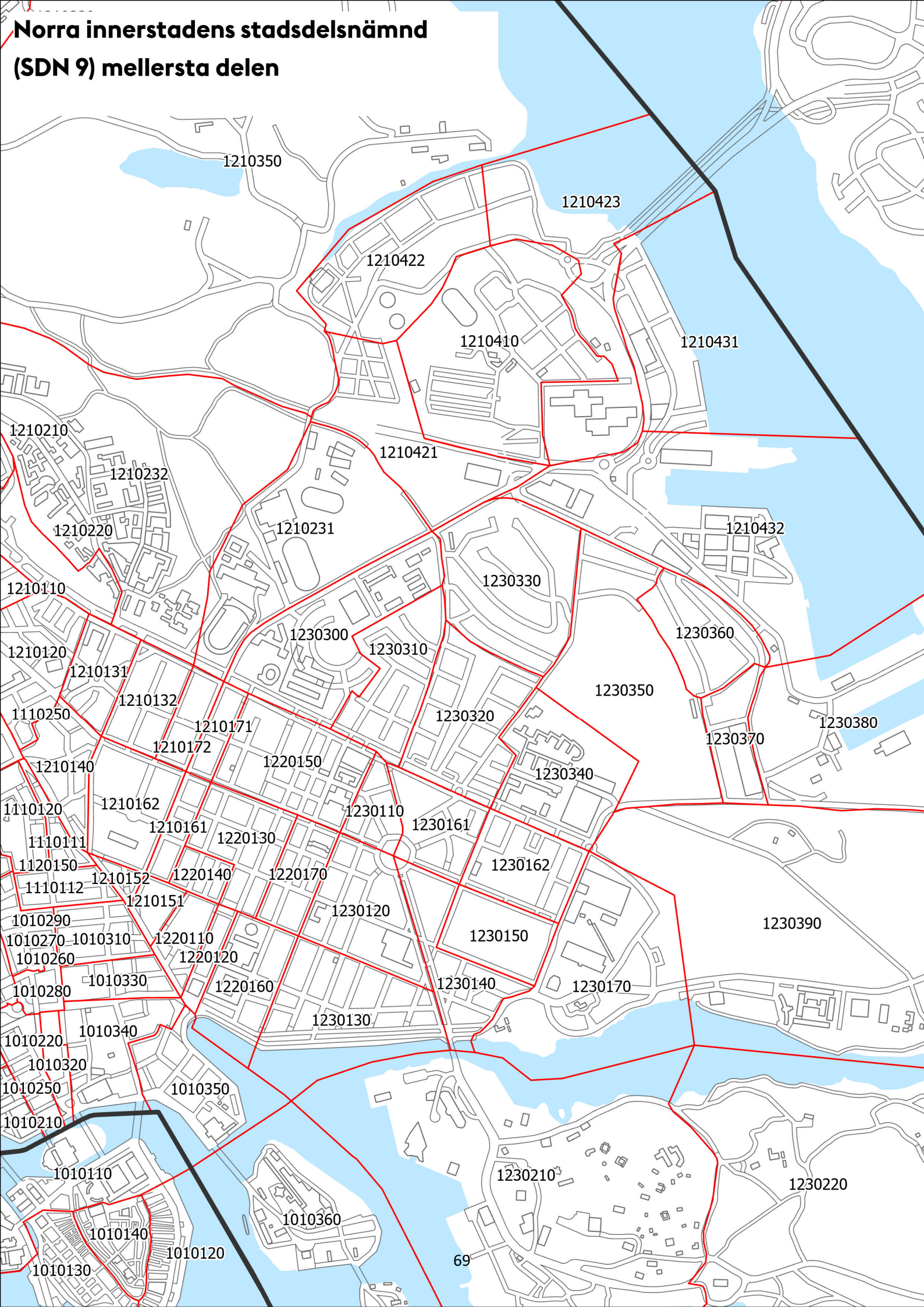






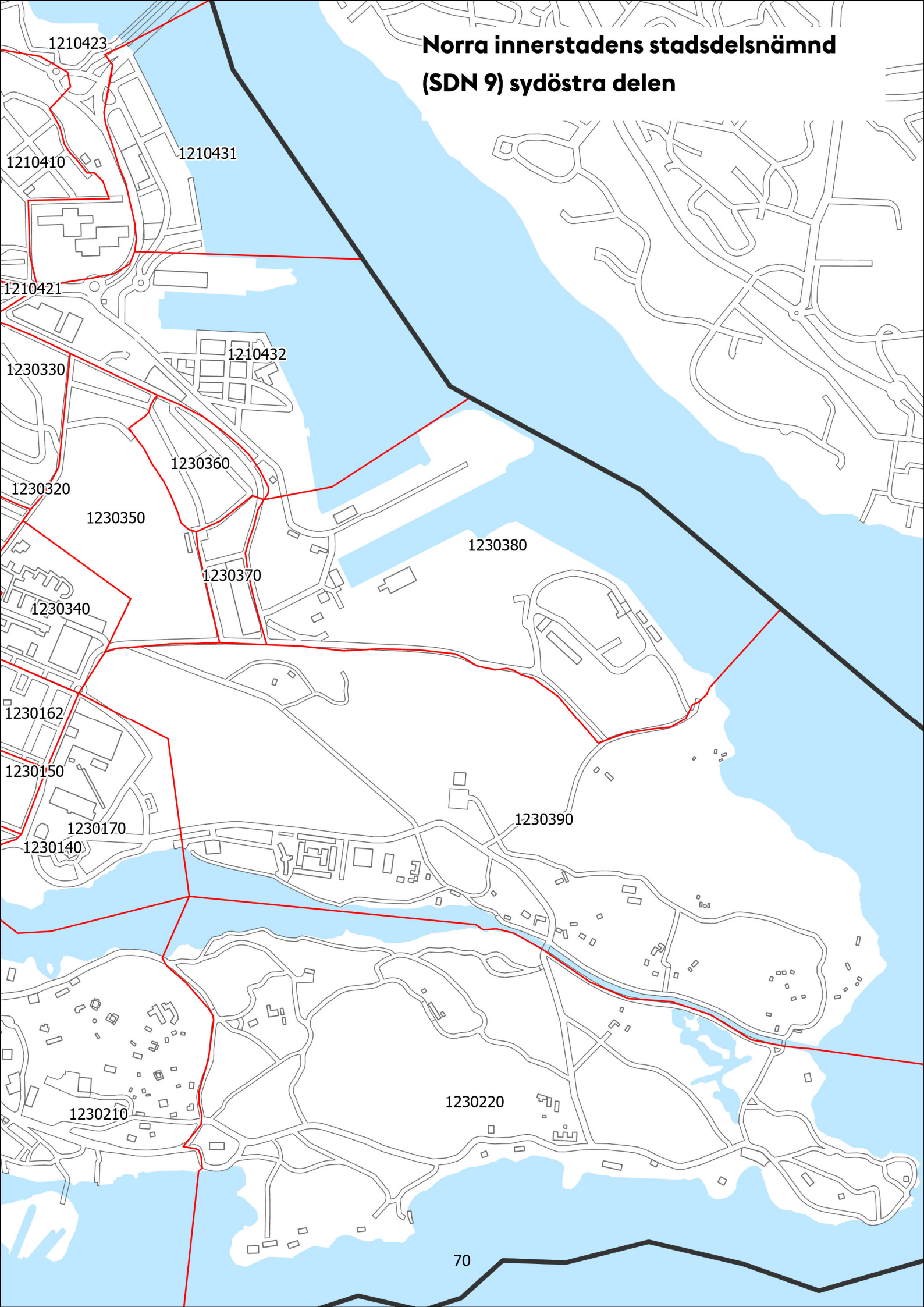


**Norra innerstadens stadsdelsnämnd  
(SDN 9) mellersta delen**

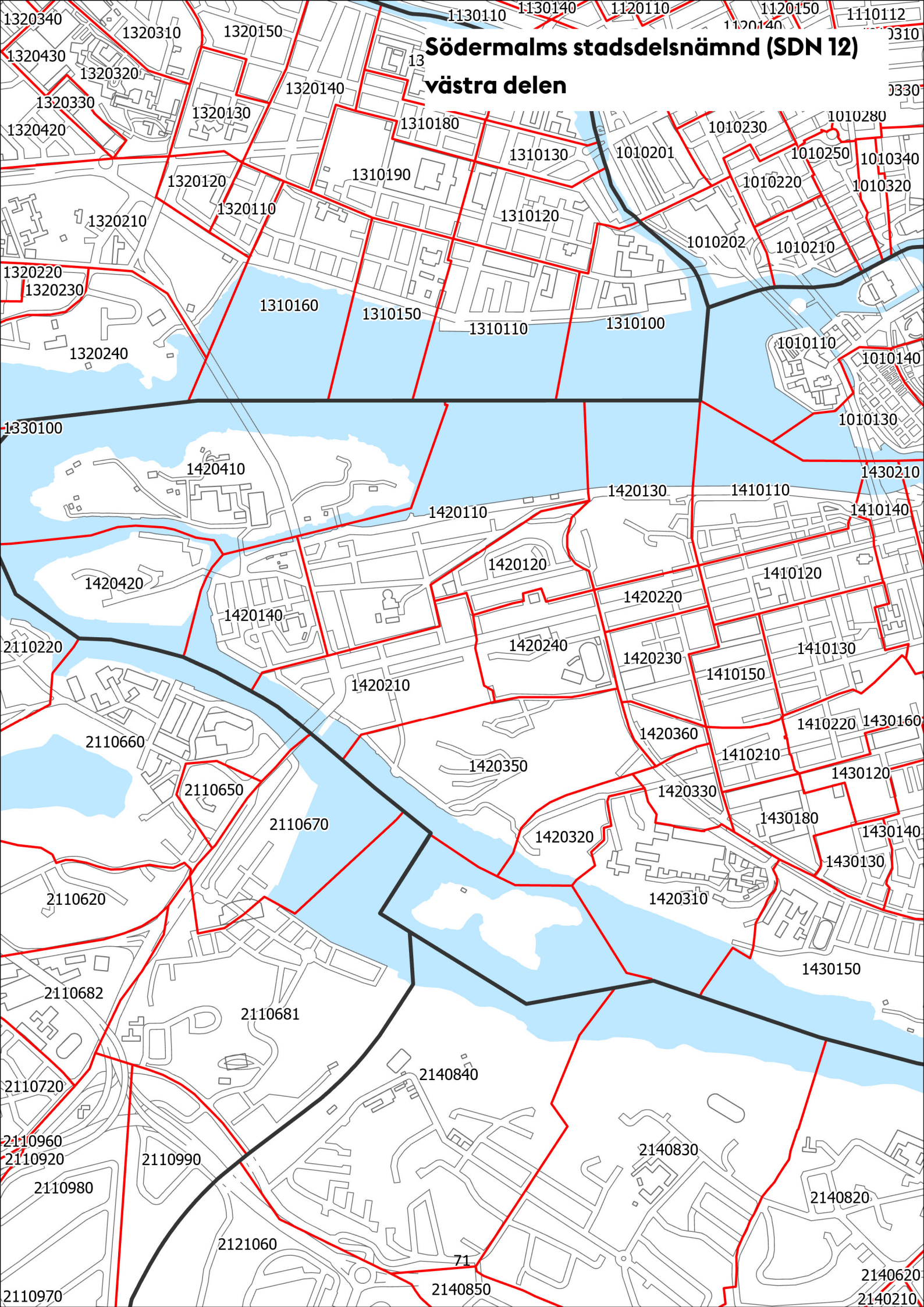




# Norra innerstadens stadsdelsnämnd (SDN 9) sydöstra delen





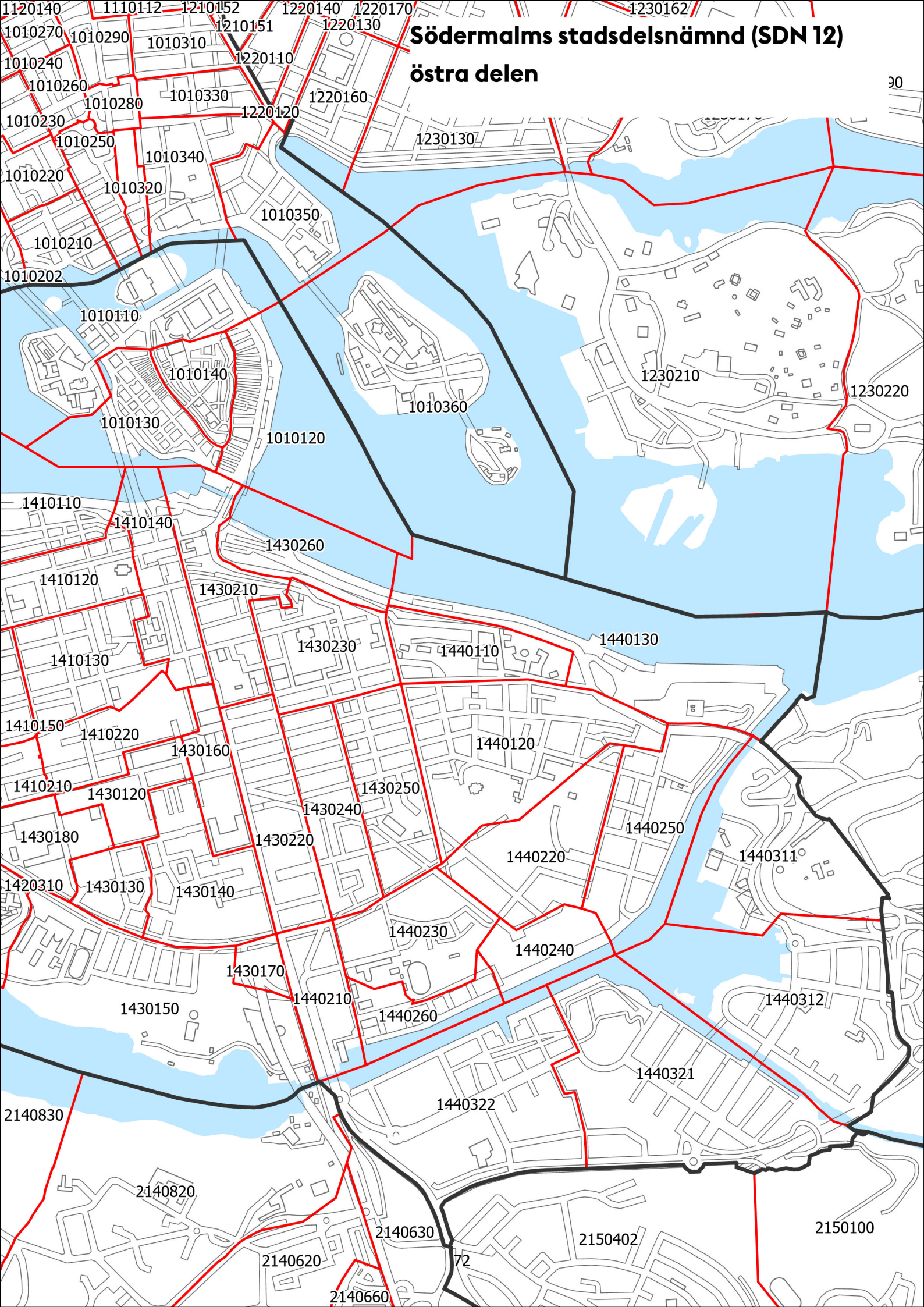


**Södermalms stadsdelsnämnd (SDN 12)**  
**västra delen**



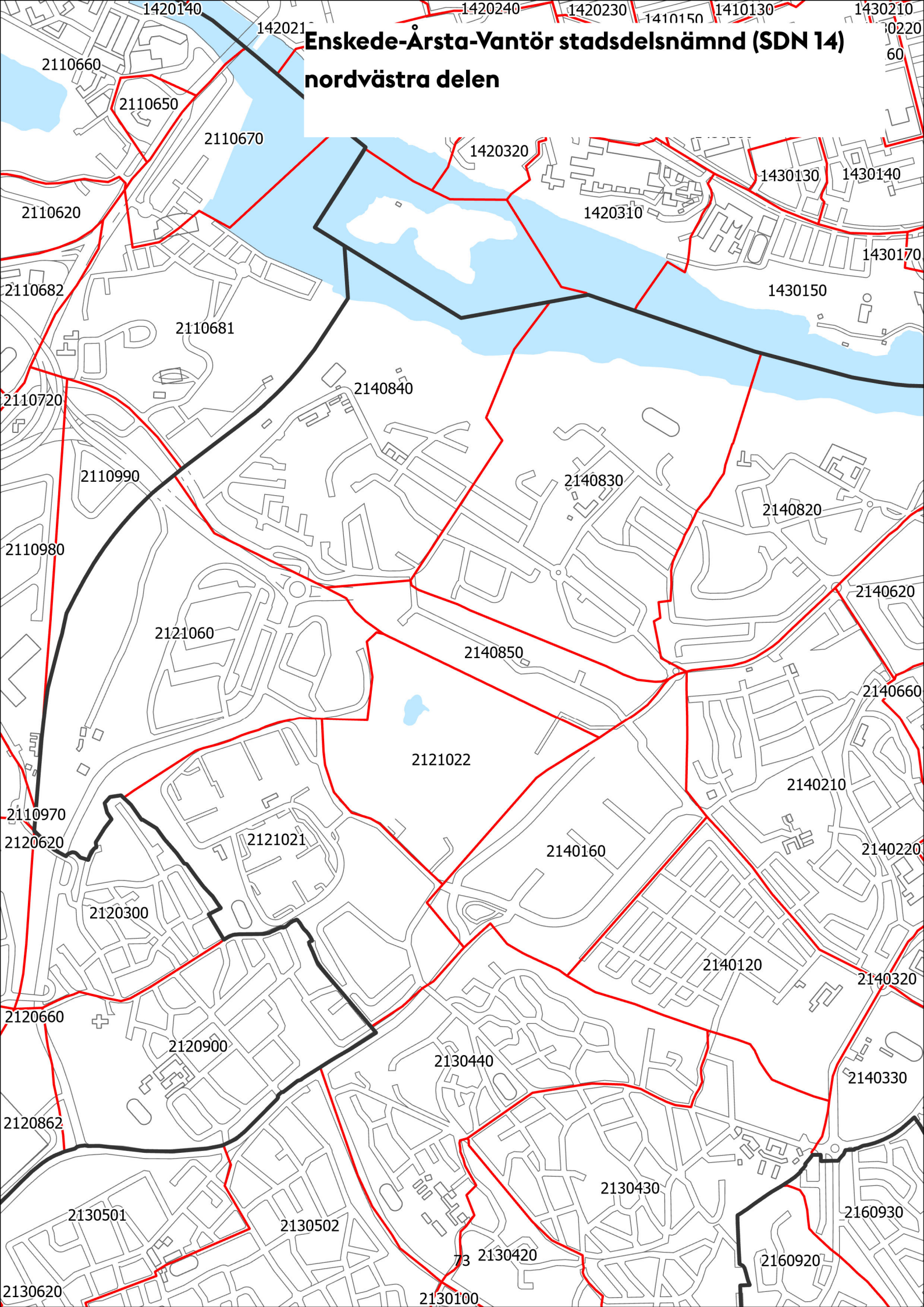
# Södermalms stadsdelsnämnd (SDN 12)

## östra delen

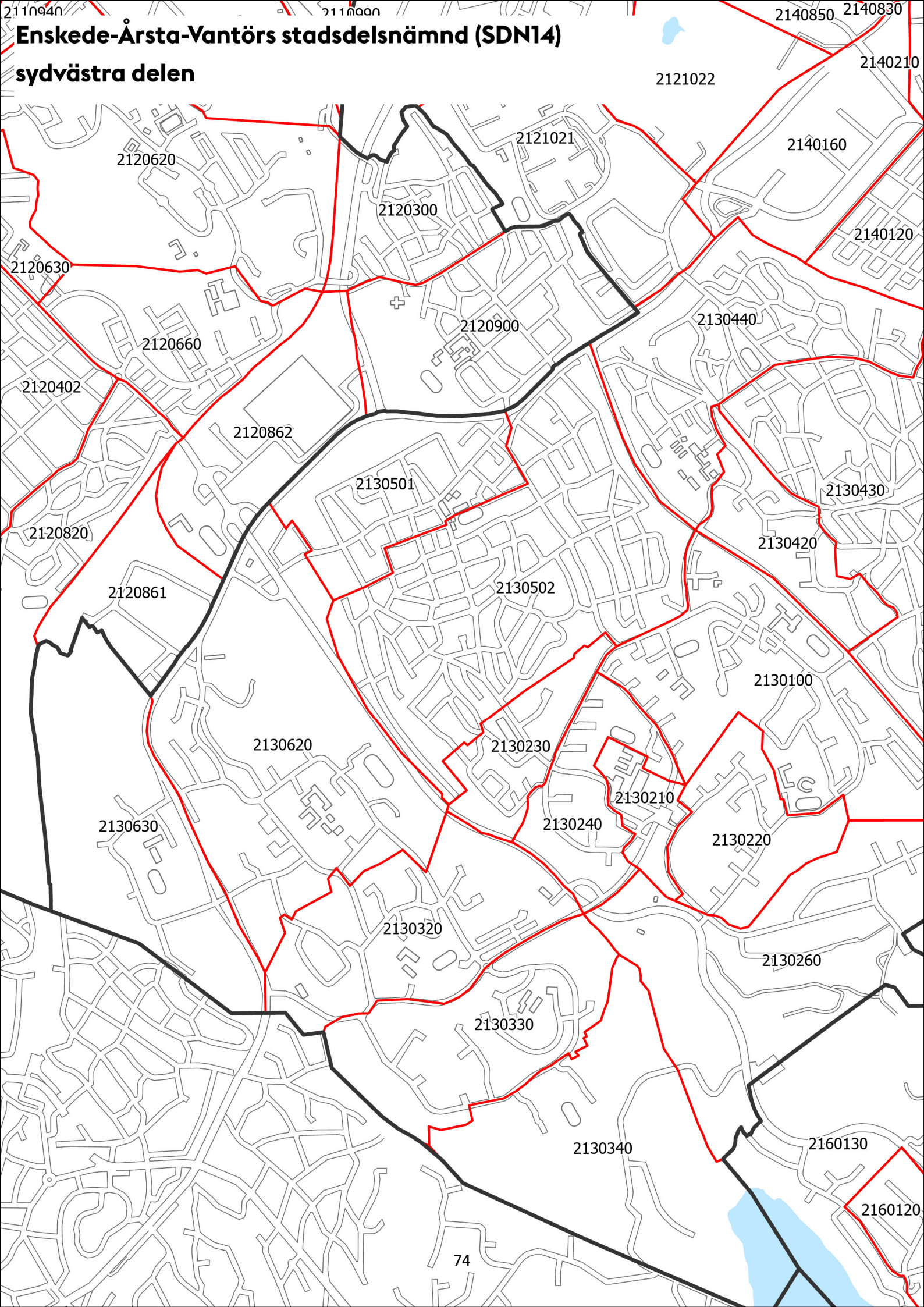




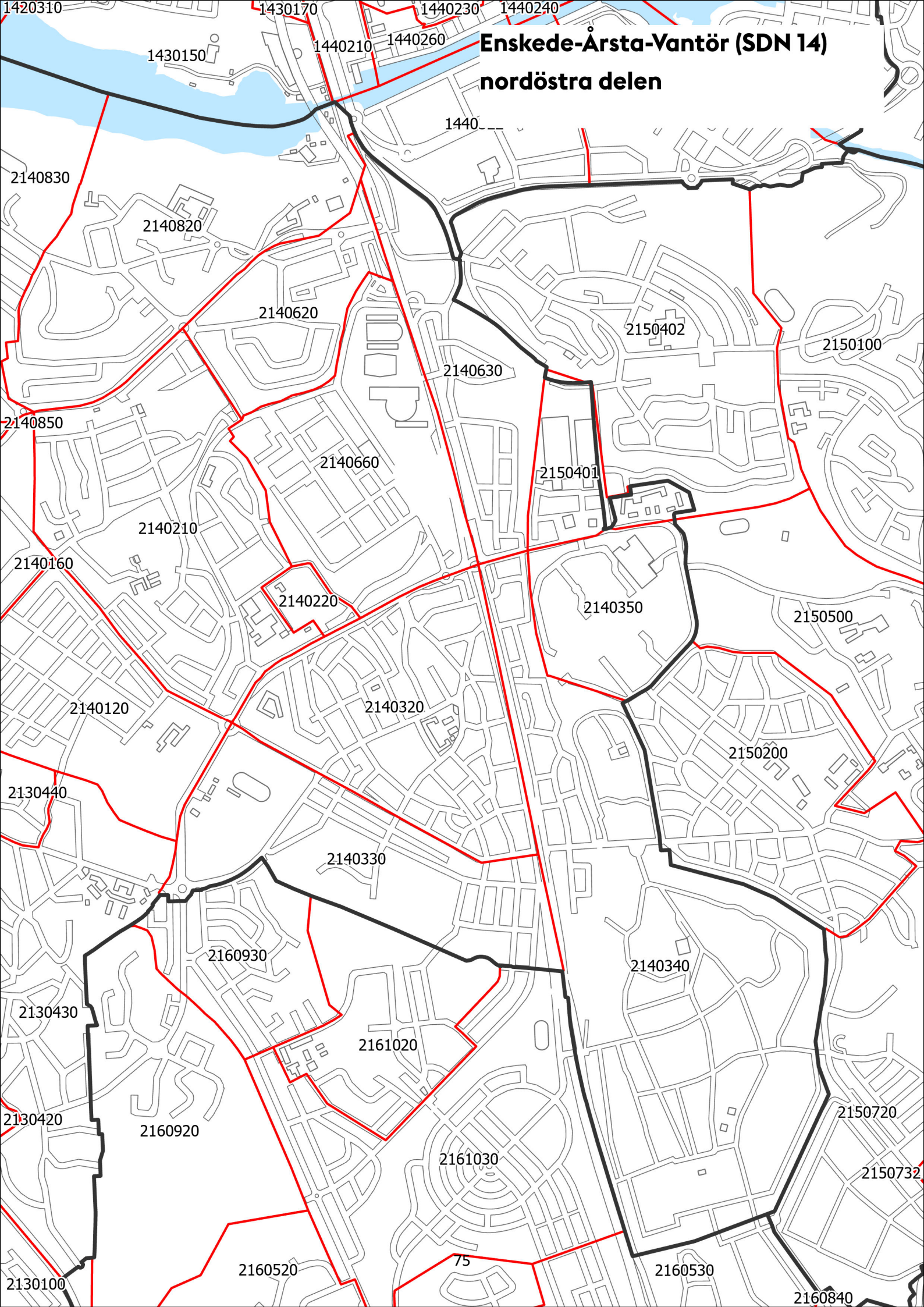
**Enskede-Årsta-Vantör stadsdelsnämnd (SDN 14)**  
**nordvästra delen**











**Enskede-Årsta-Vantör (SDN 14)**  
**nordöstra delen**

1420310 1430150 1430170 1440210 1440230 1440240 1440260 1440

2140830 2140820 2140620 2140630 2150402 2150100

2140850 2140660 2150401

2140210 2140160 2140220 2140350 2150500

2140120 2140320 2150200

2130440 2140330 2160930 2140340

2130430 2161020 2150720

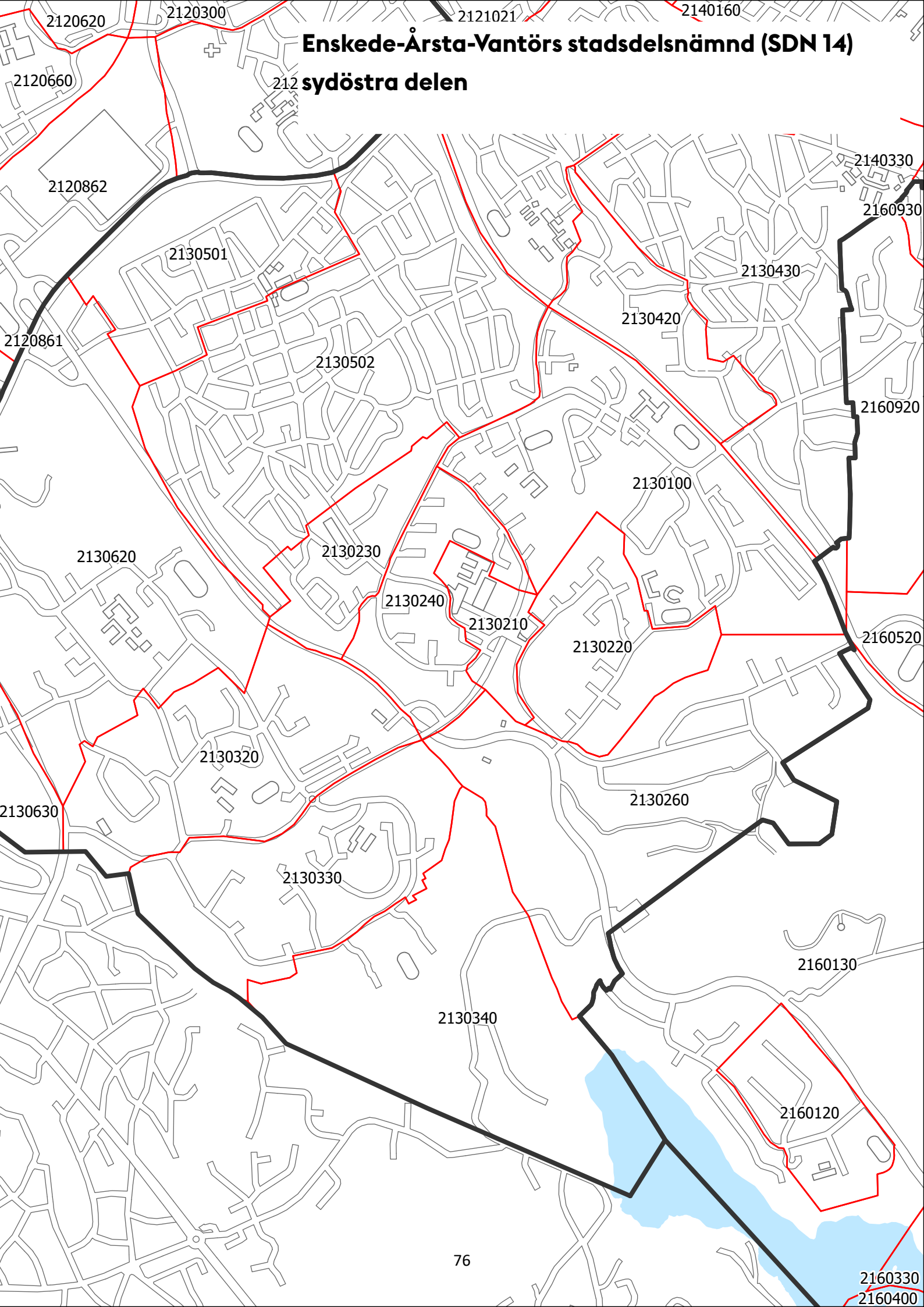
2130420 2160920 2161030 2150732

2130100 2160520 75 2160530 2160840



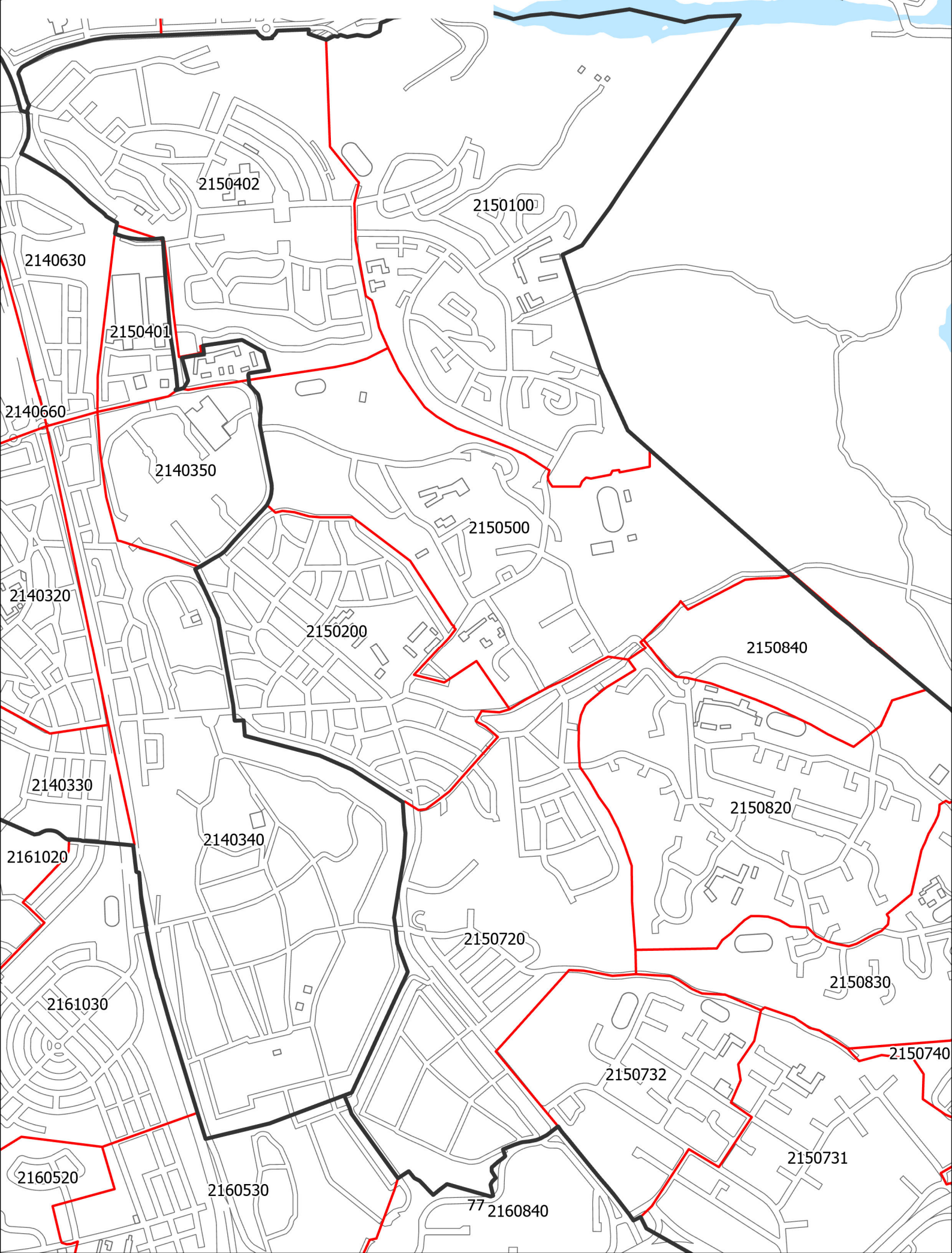
# Enskede-Årsta-Vantörs stadsdelsnämnd (SDN 14)

## 212 sydöstra delen



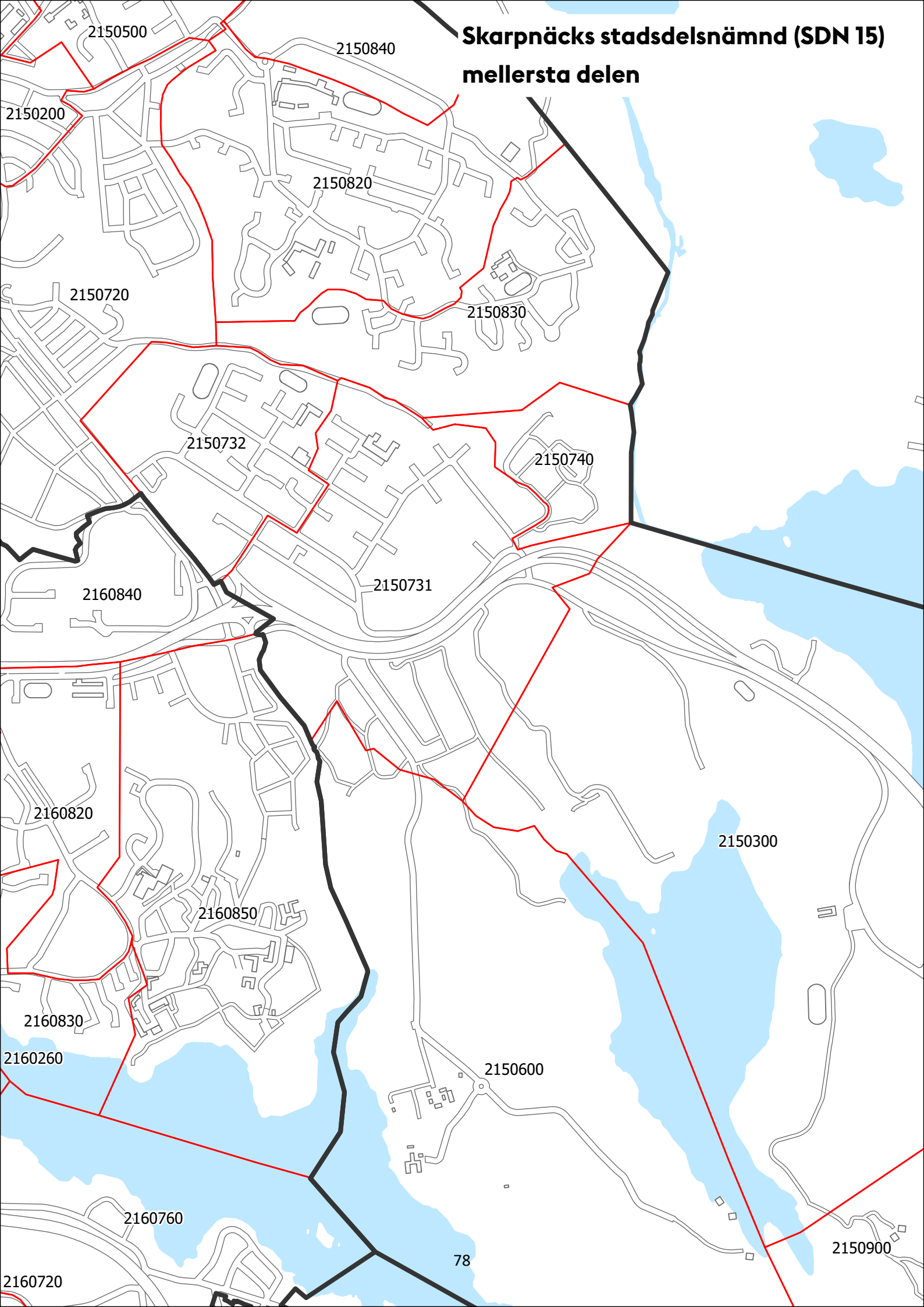
1440260  
**Skarpnäcks stadsdelsnämnd (SDN 15)**

**norra delen**



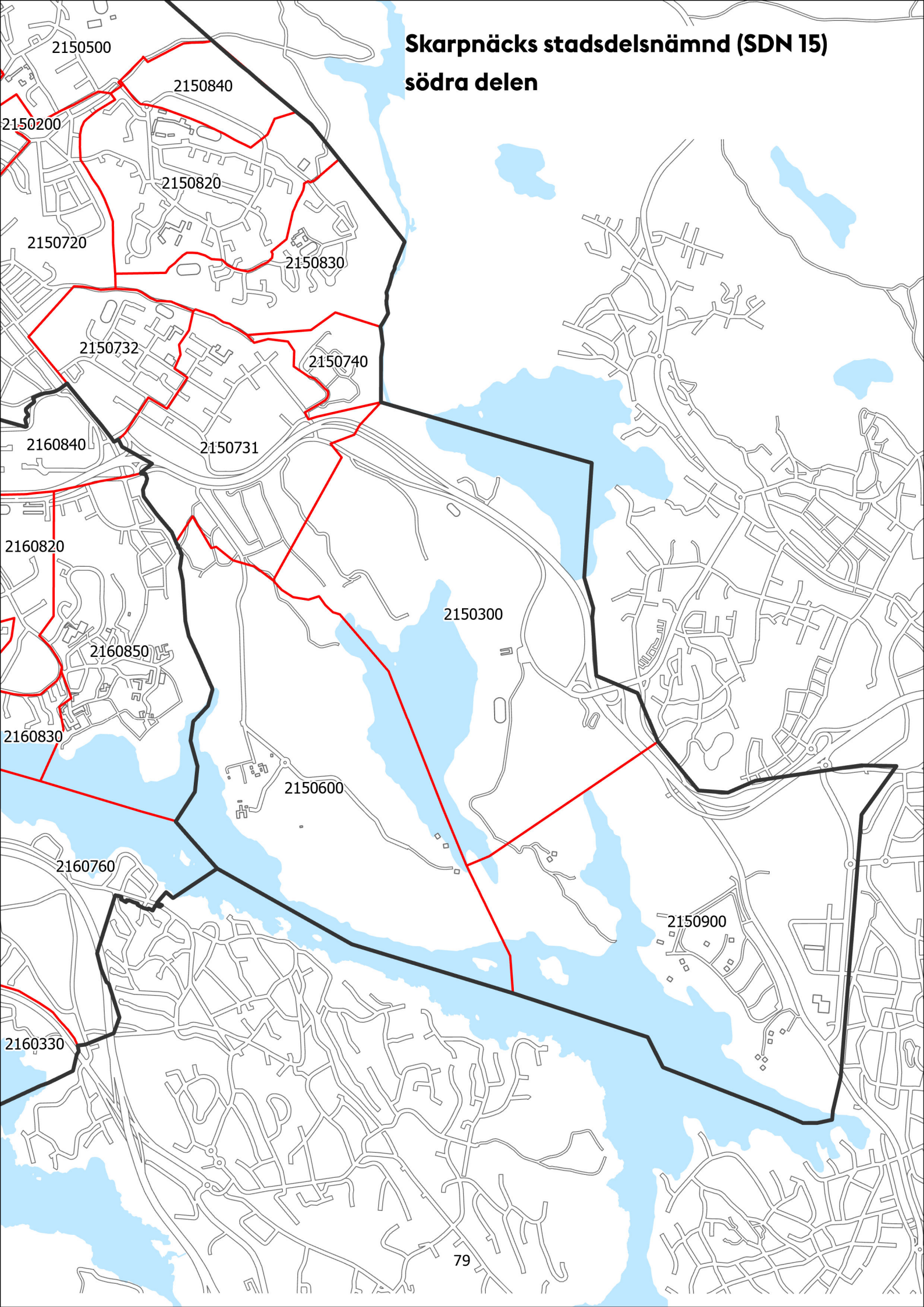


**Skarpnäcks stadsdelsnämnd (SDN 15)**  
**mellersta delen**



# Skarpnäcks stadsdelsnämnd (SDN 15)

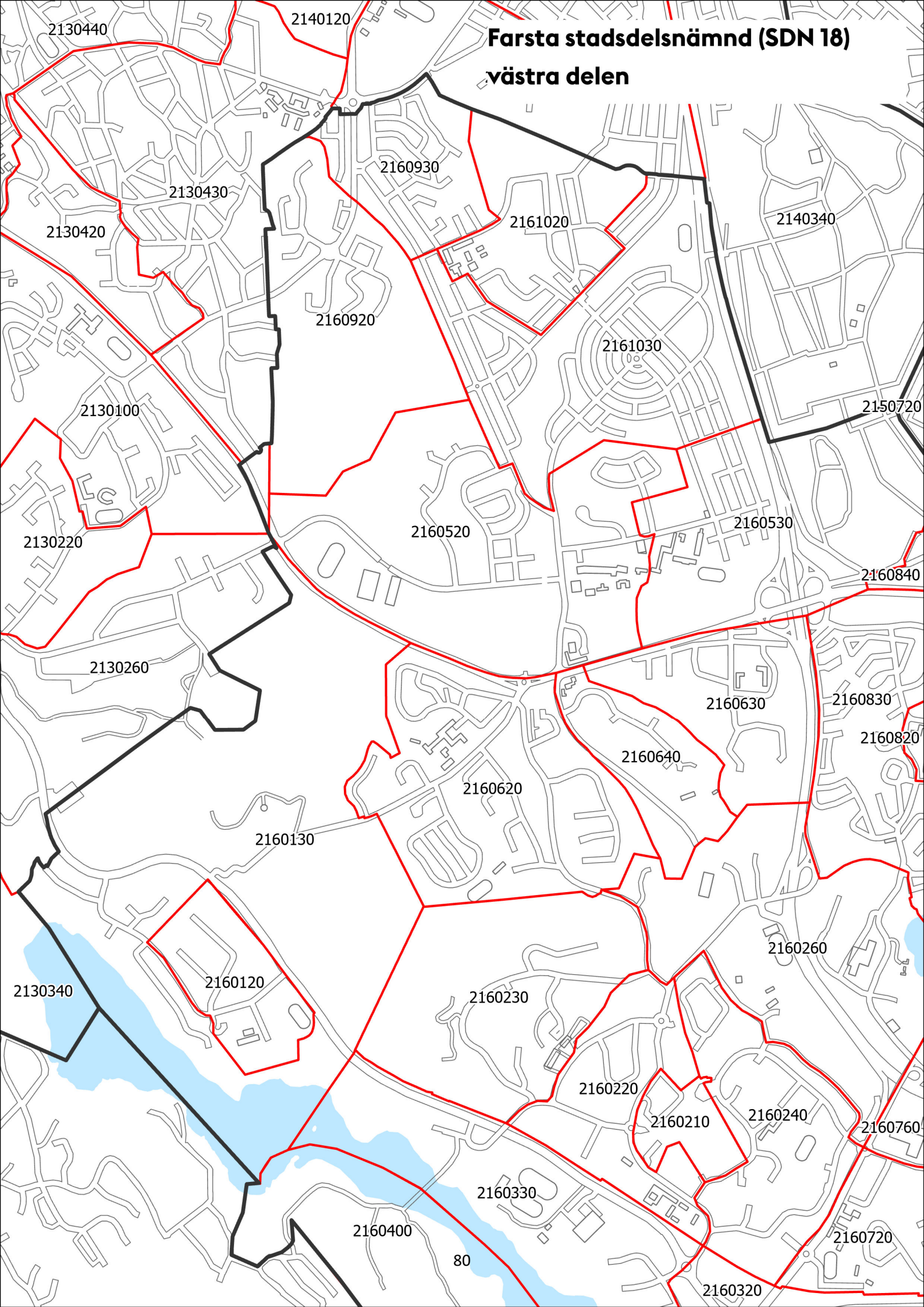
## södra delen



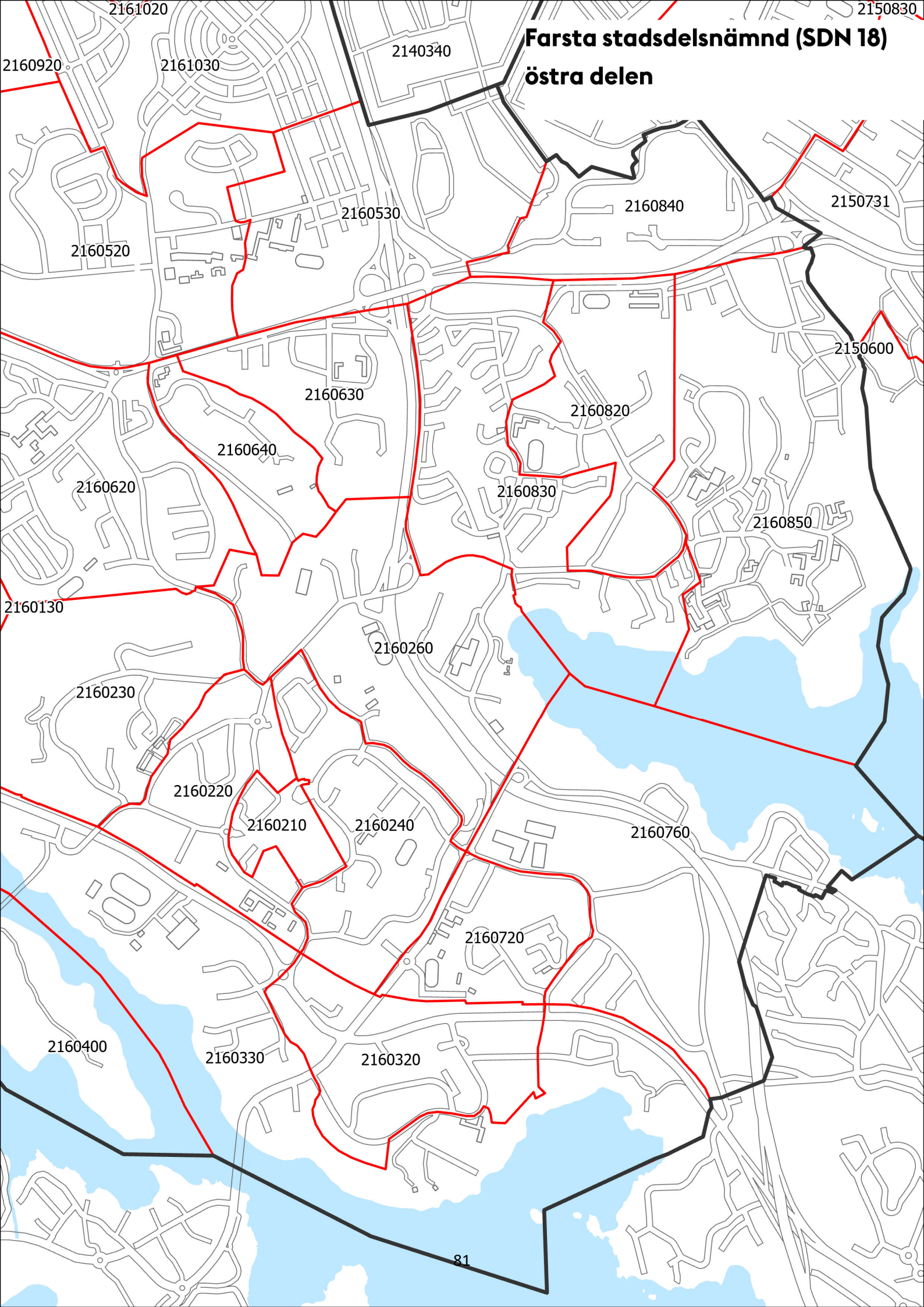


# Farsta stadsdelsnämnd (SDN 18)

## västra delen







**Farsta stadsdelsnämnd (SDN 18)**

**östra delen**

2161020

2150830

2140340

2161030

2160920

2160520

2160530

2160840

2150731

2160630

2160820

2160640

2160620

2160830

2160850

2160130

2160260

2160230

2160220

2160210

2160240

2160760

2160720

2160400

2160330

2160320



2220300

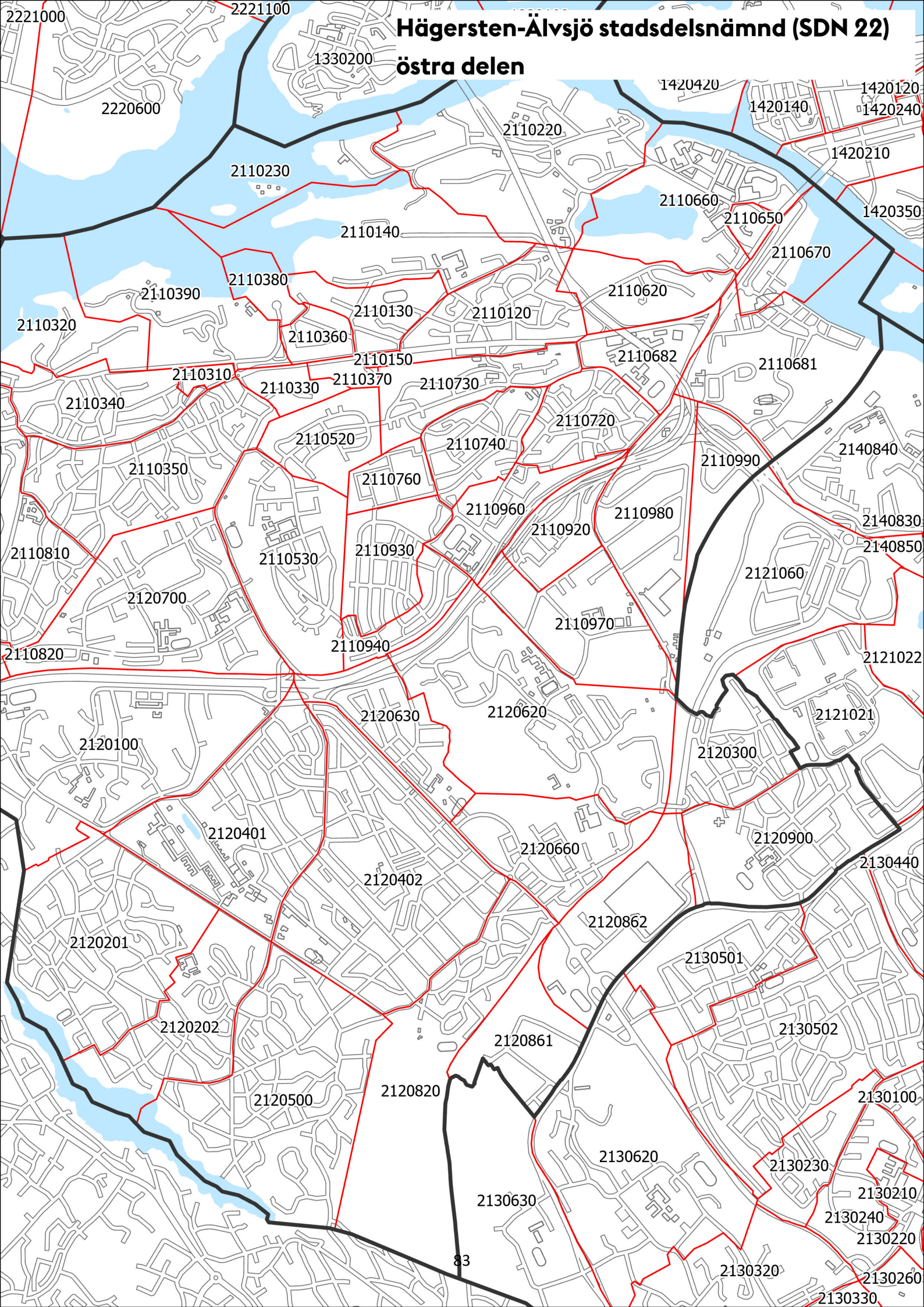
# Hägersten-Älvsjö stadsdelsnämnd (SDN 22)

## västra delen



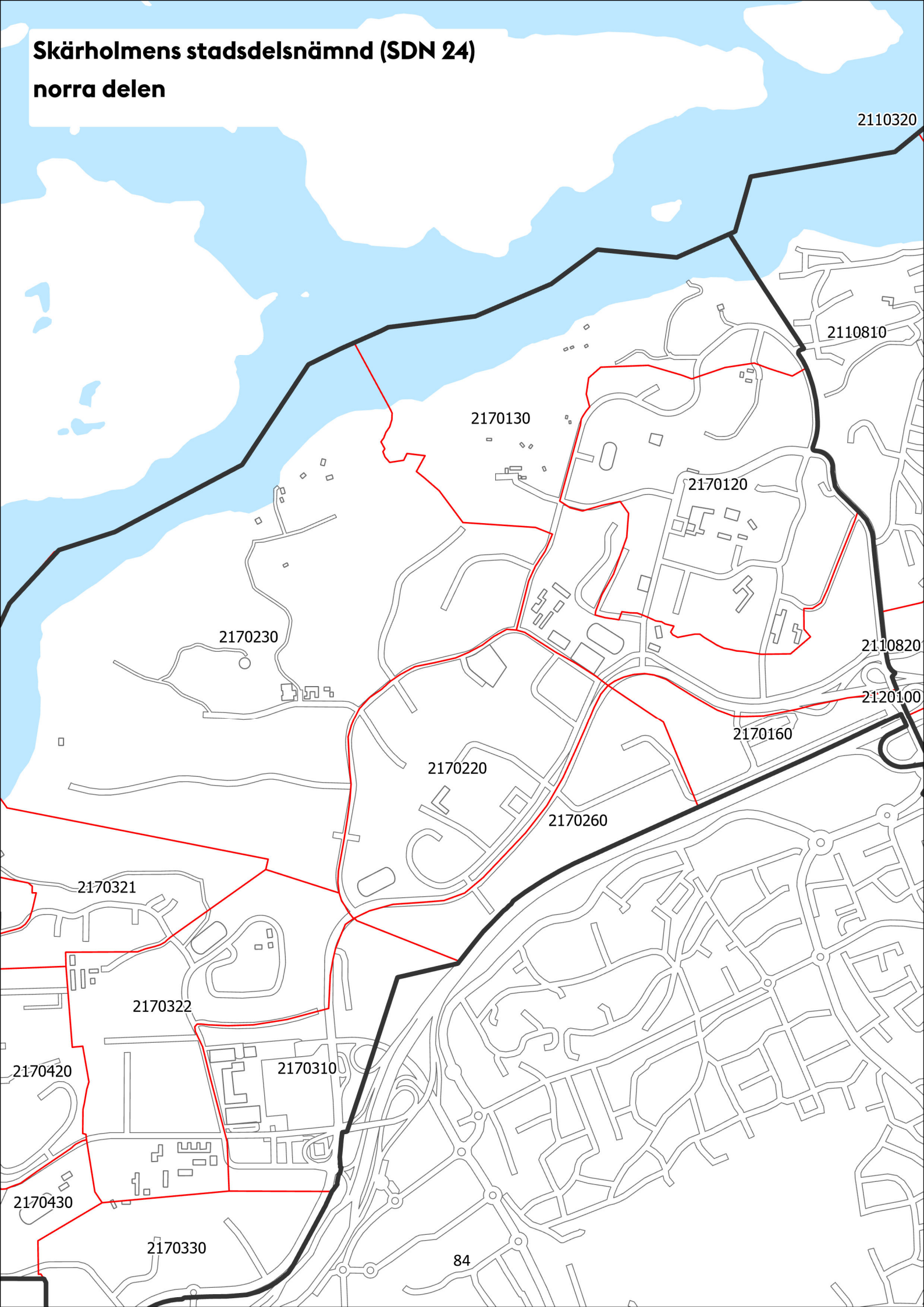


## östra delen





**Skärholmens stadsdelsnämnd (SDN 24)**  
**norra delen**



# Skärholmens stadsdelsnämnd (SDN 24)

## södra delen

