

# Statistik om Stockholm

## Basområdeslistan årsrapport 2022

Publicerad 2022-05-20 reviderad 2023-10-18

## Innehåll

Innehåll.....	1
Tabell- och kartförteckning.....	1
Förord.....	2
Basområdeslistan.....	3
Inledning.....	3
Områdesindelningen.....	3
Folkmängd.....	4
Områdesordning.....	4
Statistiksekretess .....	4
Tabell 1.....	5
Tabell 2.....	6
Tabell 3.....	27
Kartor.....	51

## Tabell- och kartförteckning

Tabell 1	Folkmängd 2021-12-31 i stadens huvuddelar, stadsområden och distrikt samt stadsdelsnämnder.
Tabell 2	Folkmängd 2021-12-31 i stadsdelsområden, SDN-delar, stadsdelar och basområden.
Tabell 3	Områdeskoder, benämningar och folkmängd 2021-12-31.
Kartor	Stadsdelsområdenas indelning i basområden.

## Förord

Basområdeslistan redovisar områdesindelningen för innevarande år och folkmängden vid 2021 års slut i stadens delområden från hela staden, huvudområden, stadsområden över distrikt, stadsdelar och basområden. För stadsdelsområdena, vilka är de geografiska områden som stadsdelsnämnderna råder över, beskrivs vilka delområden som ingår.

Befolkningsuppgifter per 1-årsklass och kön för varje basområde finns i stadens områdesdatasystem (ODS). Uppgifter ur ODS redovisas också i statistikrapporten:

Befolkningsöversikt 2021 (stadens och dess huvuddelars utveckling).

Befolkningsuppgifter finns även på <http://statistik.stockholm.se/publikationer>

Denna rapport har gjorts av Sweco Sverige AB på uppdrag av Stockholms stads Stadsledningskontor.

Rapporten är utarbetad av Sara Agemark ([sara.agemark@sweco.se](mailto:sara.agemark@sweco.se)) och Åsa Wennblom

([asa.wennblom@sweco.se](mailto:asa.wennblom@sweco.se)).

Rapporten reviderades i oktober 2023. Den ursprungliga versionen hade en del områden och åldersklasser i fel ordning och med fel rubriker, detta är alltså rättat i denna version.

# BASOMRÅDESLISTAN 2022

## Inledning

Basområdeslistan är avsedd att vara en aktuell beskrivning av Stockholms stads områdesindelning för statistikredovisning m.m. Den ska också dokumentera de eventuella indelningsändringar som genomförts.

Stadens områdesindelningar bygger på de s. k. distrikten som är församlingarna som de såg ut 1999-12-31. För att säkra tillgången till jämförbar statistik över längre tid beslutade riksdagen att släppa kopplingen till församlingsindelningen och istället införas en distriktsindelning av landet. Mer information om distrikten finns här: <https://www.scb.se/hitta-statistik/regional-statistik-och-kartor/regionala-indelningar/distrikt/>

Distrikten har i allt väsentligt samma namn som motsvarande församlingar med den skillnaden att distriktsnamn som innehåller ett personnamn har fått förleden ”Stockholms”. Som exempel kan nämnas Stockholms Hedvig Eleonora. Distrikten har samma koder i Stockholms hierarkiska system som församlingarna hade före år 2000.

De berörda basområdena har inte påverkats geografiskt de har bara fått nya koder i föreliggande rapport.

## Områdesindelningen

Ett basområde är ett område som tidigare kallades FoB-område. FoB står för Folk- och Bostadsräkning och det var för redovisning av Folk-och Bostadsräkningarna som områdena ursprungligen bildades. Basområdena används i stadens planering av vård och omsorg, skola, kollektivtrafik mm. De används för att göra befolkningsprognoser och för redovisning av årliga uppgifter om t ex befolkningen. Bas/FoB-områdeslistan finns i stadens rapportserie sedan 1987. Från och med 1999 innehåller rapporten också kartor som visar basområdenas geografiska utbredning. Kartillustrationerna redovisar basområdena per stadsdelsområde och återfinns sist i denna rapport.

Indelningsnivåer: Basområdena bildar en nivå i det hierarkiska nyckelkodnings-systemet (NYKO) som bildas genom att fastigheter ges en kod efter det distrikt de ligger i. NYKO i Stockholms stad har en hierarkisk uppbyggnad och uttydes så här:

Nivå (antal siffror i koden) enligt Stockholms stads NYKO:

Hela staden – Inre/Yttre staden (1) – Stadsområden (2) – Distrikt (3) – Stadsdelar (5) – Sekundärområden (6) – Basområden (7) – Kvarter (9) där alla fastigheter i ett kvarter får samma 9-siffriga kod. Kvarternivån redovisas i rapporten Befolkning kvartersvis 2020 i serien Statistik om Stockholm.

I basområdeslistan redovisas områdesindelningen med sifferkod och namn från ensiffer- till femsiffernivån samt basområden med sju siffror.

Alla Stockholms NYKO-nivåer ner till basområdesnivån finns i stadens Områdesdatasystem. Folkmängdsuppgifter finns där även på kvartersnivå. Basområdeslistan har framställts genom uttag ur Områdesdatasystemet med redovisning av alla dess nivåer ner till basområdesnivån och av andra områden enligt nedan.

Uppgifter summerade till stadsdelsområden (områden för stadsdelsnämnder, SDN) finns likaså i ODS. Från 2002 redovisas där även ”SDN-del” en uppdelning av SDN-områdena i totalt 34 delar, varav 5



odelade SDN. Indelningen tillkom efter önskemål från Eurostat om att kunna göra jämförelser mellan ett antal städer. Sub City Districts, som de benämns av Eurostat, skall ha mellan 20 000 och 30 000 invånare och redovisas här i tabell 2.

I Yttre staden är de officiella stadsdelarna redovisade med en 5-sifferkod. I Inre staden består de officiella stadsdelarna av ”stadsdelsmotsvarande redovisningsområden” med 5-sifferkod och är också där delar av distrikten.

## Folkmängd

I basområdeslistan redovisas befolkningen 2021-12-31 uppdelad på åtta åldersklasser varav två 1-årsklasser. Åldersklassindelningen är den som används vid stadens planering av barnomsorg, skola och utbildning samt äldreomsorg. Infrastruktur, kommunikationer och bebyggelseutveckling är exempel på planeringssituationer när befolkningsdata med denna indelning används.

Åldersklasser i tabell 1 – 3:

0 år - nyfödda

1-5 år - förskoleåldrar

6 år - barn i sexårsverksamhet

7-15 år - grundskoleåldrar

16-24 år - gymnasieungdomar och yngre vuxna

25-64 år - i arbetskraften

65-79 år - pensionsåldrar

80- år – äldre

## Områdesordning

I tabell 1 redovisas stadens indelning i huvudområden (Inre och Yttre staden), sju stadsområden och distrikt. Sist i denna tabell finns de 13 stadsdelsnämnderna som varken kodmässigt eller geografiskt ingår i den hierarkiska indelningsordningen. Tabell 2 är uppställd i stadsdelsnämndsordning och redovisar vilka stadsdelar och basområden som ingår i respektive stadsdelsnämnd. Även de av Eurostat efterfrågade SDN-delarna finns här. Tabell 3 visar alla förekommande nivåer i NYKO-hierarkien.

## Statistiksekretess

Områden och åldersgrupper med folkmängd under fem personer har avrundats. Avrundningen görs för att skydda de enskildas integritet.

**Tabell 1 Stadens huvuddelar, stadsområden och distrikt samt stadsdelsnämnder**

		Folkm	Folkmängd 2021- 12 - 31 i åldern							
Kod	Område/distrikt	totalt	0	1 - 5	6	7-15	16-24	25-64	65-79	80- w
0	HELA STADEN	978 770	12 650	55 531	10 577	95 050	89 120	564 284	115 256	36 302
	På kommunen skrivna	2 598	15	79	12	143	180	1 945	193	31
1	Inre staden	354 750	4 648	16 581	2 802	25 359	29 230	210 122	50 614	15 394
10	Gamla stan - City-området	5 306	42	145	32	370	457	3 104	911	245
101	Stockholms domkyrkodistrikt	5 306	42	145	32	370	457	3 104	911	245
11	Vasastads-området	68 613	1 151	3 377	554	4 778	5 446	41 800	9 057	2 450
111	Stockholms Sankt Johannes	12 330	205	595	97	844	834	7 533	1 669	553
112	Stockholms Adolf Fredrik	8 847	128	389	62	607	813	5 424	1 150	274
113	Stockholms Gustav Vasa	15 189	235	691	128	1 134	1 260	8 889	2 193	659
114	Stockholms Sankt Matteus	32 247	583	1 702	267	2 193	2 539	19 954	4 045	964
12	Östermalms-området	83 057	1 015	4 020	672	5 754	8 868	45 923	12 397	4 408
121	Stockholms Engelbrekt	32 104	440	1 790	299	2 251	4 358	18 565	3 377	1 024
122	Stockholms Hedvig Eleonora	11 202	128	525	66	697	986	6 197	1 959	644
123	Stockholms Oscar	39 751	447	1 705	307	2 806	3 524	21 161	7 061	2 740
13	Kungsholms-området	70 760	996	3 311	514	4 574	4 897	44 239	9 329	2 900
131	Kungsholmen	19 772	221	778	125	1 211	1 441	11 584	3 326	1 086
132	Stockholms Sankt Göran	41 686	668	2 084	322	2 598	2 771	26 847	4 843	1 553
133	Essinge	9 302	107	449	67	765	685	5 808	1 160	261
14	Södermalms-området	127 014	1 444	5 728	1 030	9 883	9 562	75 056	18 920	5 391
141	Stockholms Maria Magdalena	19 556	212	860	167	1 489	1 402	11 294	3 304	828
142	Högalid	31 675	354	1 332	251	2 102	2 200	18 867	4 863	1 706
143	Stockholms Katarina	35 287	353	1 372	238	2 309	2 893	21 416	5 260	1 446
144	Stockholms Sofia	40 496	525	2 164	374	3 983	3 067	23 479	5 493	1 411
2	Yttre staden	621 422	7 987	38 871	7 763	69 548	59 710	352 217	64 449	20 877
21	Söderort	371 715	5 005	23 153	4 477	39 578	32 801	215 626	38 539	12 536
211	Hägersten	75 700	1 232	4 836	890	7 274	5 629	46 384	7 585	1 870
212	Brännkyrka	54 659	668	3 517	736	6 502	4 748	30 349	5 966	2 173
213	Vantör	53 100	685	3 258	672	5 805	5 043	31 252	4 689	1 696
214	Enskede	42 781	661	2 547	421	4 154	3 622	25 721	4 487	1 168
215	Skarpnäck	47 858	643	2 967	546	4 990	3 855	28 198	5 303	1 356
216	Farsta	60 858	724	3 786	748	6 616	5 687	33 666	6 816	2 815
217	Skärholmen	36 759	392	2 242	464	4 237	4 217	20 056	3 693	1 458
22	Västerort	249 707	2 982	15 718	3 286	29 970	26 909	136 591	25 910	8 341
221	Bromma	52 019	737	3 228	621	5 624	4 546	30 817	4 893	1 553
222	Västerled	29 817	335	1 560	350	3 528	3 011	15 442	4 019	1 572
223	Vällingby	38 215	457	2 469	562	4 876	3 961	20 842	3 729	1 319
224	Spånga	56 099	627	3 916	827	7 771	7 596	29 127	4 838	1 397
225	Hässelby	38 569	376	2 320	483	4 633	4 079	20 578	4 521	1 579
226	Kista	34 988	450	2 225	443	3 538	3 716	19 785	3 910	921
Stadsdelsnämnd										
1	Rinkeby-Kista	51 902	671	3 604	727	5 995	6 194	28 432	5 074	1 205
3	Spånga-Tensta	39 185	406	2 537	543	5 314	5 118	20 480	3 674	1 113
4	Hässelby-Vällingby	76 784	833	4 789	1 045	9 509	8 040	41 420	8 250	2 898
6	Bromma	81 836	1 072	4 788	971	9 152	7 557	46 259	8 912	3 125
8	Kungsholm	70 760	996	3 311	514	4 574	4 897	44 239	9 329	2 900
9	Norrmalm	73 763	1 220	3 584	592	5 103	5 886	44 962	9 777	2 639
10	Östermalm	80 038	964	3 875	647	5 560	8 588	44 121	11 981	4 302
12	Södermalm	130 189	1 468	5 811	1 049	10 122	9 859	76 800	19 527	5 553
14	Enskede-Årsta-Vantör	103 323	1 469	6 295	1 177	10 679	9 324	61 481	9 858	3 040
15	Skarpnäck	46 083	599	2 826	526	4 866	3 762	27 006	5 162	1 336
18	Farsta	60 858	724	3 786	748	6 616	5 687	33 666	6 816	2 815
22	Hägersten-Älvsjö	124 692	1 821	8 004	1 562	13 180	9 811	73 417	13 010	3 887
24	Skärholmen	36 759	392	2 242	464	4 237	4 217	20 056	3 693	1 458
	På kommunen skrivna	2 598	15	79	12	143	180	1 945	193	31

**Tabell 2 Folkmängd 2021-12-31 områdesvis**

STADSDELSOMRÅDEN (SDN), SDN-delar (Sub City Districts enl Eurostat), STADSDELAR och BASOMRÅDEN

Omr-kod	<u>Stadsdelsomr/SDN-del</u>	Folkm	Folkmängd 2021 - 12 - 31 i åldern							
5-7 siffror	STADSDEL/Basområde	totalt	0 år	1 - 5	6	7-15	16-24	25-64	65-79	80- år
<b><u>1. Rinkeby - Kista</u></b>		<b>51 902</b>	<b>671</b>	<b>3 604</b>	<b>727</b>	<b>5 995</b>	<b>6 194</b>	<b>28 432</b>	<b>5 074</b>	<b>1 205</b>
	<b><u>SDN-del 01.1 Kista</u></b>	<b><u>34 988</u></b>	<b><u>450</u></b>	<b><u>2 225</u></b>	<b><u>443</u></b>	<b><u>3 538</u></b>	<b><u>3 716</u></b>	<b><u>19 785</u></b>	<b><u>3 910</u></b>	<b><u>921</u></b>
<b>22601</b>	AKALLA	<b>9 373</b>	<b>148</b>	<b>605</b>	<b>114</b>	<b>911</b>	<b>828</b>	<b>5 198</b>	<b>1 249</b>	<b>320</b>
2260120	Centrala Akalla	6 009	106	385	76	577	592	3 386	720	167
2260130	Södra Akalla	3 156	42	218	38	329	231	1 657	515	126
2260160	Norra Akalla (inkl Hansta)	208	0	0	0	5	5	155	14	27
<b>22602</b>	HUSBY	<b>11 832</b>	<b>143</b>	<b>785</b>	<b>154</b>	<b>1 364</b>	<b>1 405</b>	<b>6 546</b>	<b>1 175</b>	<b>260</b>
2260220	Norra Husby	4 505	63	344	66	510	463	2 458	487	114
2260230	Södra Husby	7 327	80	441	88	854	942	4 088	688	146
<b>22603</b>	KISTA	<b>13 783</b>	<b>159</b>	<b>835</b>	<b>175</b>	<b>1 263</b>	<b>1 483</b>	<b>8 041</b>	<b>1 486</b>	<b>341</b>
2260310	Kista Centrum	1 604	17	61	10	56	343	917	112	88
2260320	Övre Kista	7 192	92	476	98	704	601	4 142	876	203
2260330	Nedre Kista	2 439	19	115	23	258	308	1 268	404	44
2260361	Isafjordsgatan	72	0	7	0	0	5	61	0	0
2260363	Grönlandsgången	0	0	0	0	0	0	0	0	0
2260364	Kistagången	55	0	5	0	0	5	47	0	0
2260365	Viderögatan	106	0	0	0	5	5	92	0	0
2260370	Kista Gård	2 315	29	171	42	240	220	1 514	93	6
	<b><u>SDN-del 02.1 Rinkeby</u></b>	<b><u>16 914</u></b>	<b><u>221</u></b>	<b><u>1 379</u></b>	<b><u>284</u></b>	<b><u>2 457</u></b>	<b><u>2 478</u></b>	<b><u>8 647</u></b>	<b><u>1 164</u></b>	<b><u>284</u></b>
<b>22405</b>	RINKEBY	<b>16 914</b>	<b>221</b>	<b>1 379</b>	<b>284</b>	<b>2 457</b>	<b>2 478</b>	<b>8 647</b>	<b>1 164</b>	<b>284</b>
2240521	Kvarnby	6 144	79	490	97	800	859	3 251	453	115
2240522	Askeby	4 125	52	352	72	618	600	2 095	266	70
2240531	Knutby	4 318	49	349	75	715	680	2 091	305	54
2240532	Bredby	2 327	41	188	40	324	339	1 210	140	45
<b><u>3. Spånga - Tensta</u></b>		<b>39 185</b>	<b>406</b>	<b>2 537</b>	<b>543</b>	<b>5 314</b>	<b>5 118</b>	<b>20 480</b>	<b>3 674</b>	<b>1 113</b>
	<b><u>SDN-del 03.1 Gamla Spånga</u></b>	<b><u>20 610</u></b>	<b><u>183</u></b>	<b><u>1 192</u></b>	<b><u>268</u></b>	<b><u>2 887</u></b>	<b><u>2 583</u></b>	<b><u>10 613</u></b>	<b><u>2 193</u></b>	<b><u>691</u></b>
<b>22401</b>	BROMSTEN	<b>6 351</b>	<b>67</b>	<b>387</b>	<b>88</b>	<b>872</b>	<b>757</b>	<b>3 369</b>	<b>640</b>	<b>171</b>
2240121	Södra Bromsten N	580	5	24	8	81	77	320	52	15
2240122	Södra Bromsten S	659	5	47	6	129	67	342	45	18
2240130	Norra Bromsten	5 112	59	316	74	662	613	2 707	543	138
<b>22402</b>	FLYSTA	<b>2 294</b>	<b>21</b>	<b>121</b>	<b>36</b>	<b>285</b>	<b>325</b>	<b>1 194</b>	<b>265</b>	<b>47</b>
<b>22404</b>	LUNDA	<b>176</b>	<b>0</b>	<b>20</b>	<b>5</b>	<b>46</b>	<b>16</b>	<b>86</b>	<b>5</b>	<b>0</b>

Omr-kod 5-7 siffror	Stadsdelsomr/ <u>SDN-del</u> STADSDEL/Basområde	Folkm totalt	Folkmängd 2021 - 12 - 31 i åldern							
			0 år	1 - 5	6	7-15	16-24	25-64	65-79	80- år
<b>22406</b>	SOLHEM	<b>9 242</b>	<b>64</b>	<b>508</b>	<b>111</b>	<b>1 345</b>	<b>1 142</b>	<b>4 567</b>	<b>1 079</b>	<b>426</b>
2240621	Solhöjden	1 634	12	97	22	209	215	771	228	80
2240622	Spånga Torg	1 116	12	60	7	104	135	609	126	63
2240631	Solhems Villastad Väst	1 600	8	91	22	278	201	784	176	40
2240632	Spånga Gymnasium	2 976	17	160	38	527	380	1 456	316	82
2240640	Solhems Villastad Nord	435	0	32	8	74	45	211	48	16
2240650	Logvägen (Erland)	400	5	22	0	34	39	223	45	31
2240660	Spånga Industriområde	1 081	10	46	12	119	127	513	140	114
<b>22407</b>	SUNDBY	<b>2 547</b>	<b>29</b>	<b>156</b>	<b>30</b>	<b>339</b>	<b>343</b>	<b>1 397</b>	<b>206</b>	<b>47</b>
	<u><b>SDN-del 03.2 Tensta</b></u>	<u><b>18 575</b></u>	<u><b>223</b></u>	<u><b>1 345</b></u>	<u><b>275</b></u>	<u><b>2 427</b></u>	<u><b>2 535</b></u>	<u><b>9 867</b></u>	<u><b>1 481</b></u>	<u><b>422</b></u>
<b>22408</b>	TENSTA	<b>18 575</b>	<b>223</b>	<b>1 345</b>	<b>275</b>	<b>2 427</b>	<b>2 535</b>	<b>9 867</b>	<b>1 481</b>	<b>422</b>
2240821	Spånga Kyrkväg	4 510	58	371	68	733	645	2 218	305	112
2240822	Tensta Allé	5 511	64	365	79	649	821	2 956	435	142
2240831	Spånga Kyrka	1 588	24	124	23	177	166	862	172	40
2240832	Tensta Kyrka	2 663	24	184	39	335	370	1 389	254	68
2240840	Hjulsta	4 303	53	301	66	533	533	2 442	315	60
<b><u>4. Hässelby - Vällingby</u></b>		<b>76 784</b>	<b>833</b>	<b>4 789</b>	<b>1 045</b>	<b>9 509</b>	<b>8 040</b>	<b>41 420</b>	<b>8 250</b>	<b>2 898</b>
	<u><b>SDN-del 04.1 Södra Hässelby-Vällingby</b></u>	<u><b>43 642</b></u>	<u><b>522</b></u>	<u><b>2 671</b></u>	<u><b>575</b></u>	<u><b>4 686</b></u>	<u><b>4 219</b></u>	<u><b>24 822</b></u>	<u><b>4 455</b></u>	<u><b>1 692</b></u>
<b>22301</b>	GRIMSTA	<b>4 904</b>	<b>63</b>	<b>301</b>	<b>85</b>	<b>627</b>	<b>497</b>	<b>2 735</b>	<b>483</b>	<b>113</b>
<b>22304</b>	RÅCKSTA	<b>10 417</b>	<b>162</b>	<b>745</b>	<b>156</b>	<b>1 165</b>	<b>922</b>	<b>6 158</b>	<b>824</b>	<b>285</b>
2230420	Västra Räcksta	4 130	47	249	47	465	388	2 389	418	127
2230430	Östra Räcksta	1 548	25	157	42	282	169	726	127	20
2230440	Räcksta Sjukhus	1 443	19	76	14	102	108	865	151	108
2230460	Räcksta Gård	3 296	71	263	53	316	257	2 178	128	30
<b>22306</b>	VÄLLINGBY	<b>8 690</b>	<b>104</b>	<b>511</b>	<b>109</b>	<b>969</b>	<b>893</b>	<b>4 698</b>	<b>968</b>	<b>438</b>
2230610	Vällingby Centrum	827	11	58	14	131	98	397	82	36
2230620	Södra Vällingby	6 580	78	354	63	585	678	3 678	786	358
2230630	Norra Vällingby	1 283	15	99	32	253	117	623	100	44
<b>22501</b>	HÄSSELBY GÅRD	<b>11 559</b>	<b>126</b>	<b>718</b>	<b>152</b>	<b>1 271</b>	<b>1 184</b>	<b>6 659</b>	<b>1 099</b>	<b>350</b>
2250120	Hässelby Torg	6 130	74	395	81	628	598	3 613	565	176
2250130	Västra Hässelby Gård	1 388	15	97	23	195	132	782	121	23
2250140	Södra Hässelby Gård	4 041	37	226	48	448	454	2 264	413	151
<b>22502</b>	HÄSSELBY STRAND	<b>8 072</b>	<b>67</b>	<b>396</b>	<b>73</b>	<b>654</b>	<b>723</b>	<b>4 572</b>	<b>1 081</b>	<b>506</b>

Omr-kod	Stadsdelsomr/ <i>SDN-del</i>	Folkm	Folkmängd 2021 - 12 - 31 i åldern							
5-7 siffror	STADSDEL/Basområde	totalt	0 år	1 - 5	6	7-15	16-24	25-64	65-79	80- år
<i>SDN-del 04.2 Norra Hässelby-Vällingby</i>		<i>33 142</i>	<i>311</i>	<i>2 118</i>	<i>470</i>	<i>4 823</i>	<i>3 821</i>	<i>16 598</i>	<i>3 795</i>	<i>1 206</i>
22302	KÄLVESTA	4 582	36	272	68	695	571	2 254	490	196
22303	NÄLSTA	5 039	46	308	88	831	567	2 469	541	189
22305	VINSTA	4 583	46	332	56	589	511	2 528	423	98
2230520	Norra Vinsta	4 287	44	322	54	558	481	2 327	410	91
2230560	Södra Vinsta	296	0	10	0	31	30	201	13	7
22503	HÄSSELBY VILLASTAD	18 938	183	1 206	258	2 708	2 172	9 347	2 341	723
2250310	Backlura	2 545	23	176	30	379	265	1 183	370	119
2250320	Trollboda	4 598	57	315	81	682	558	2 250	525	130
2250331	Lambarön	52	0	5	0	5	5	27	9	0
2250332	Hässelby Villastrand	5 360	54	334	75	773	614	2 638	690	182
2250340	Hässelby Kyrka	1 850	15	121	22	294	200	852	218	128
2250350	Åkermyntan	1 386	7	64	19	148	123	726	228	71
2250360	Lövsta	9	0	0	0	0	0	0	6	0
2250370	Rädisvägen	1 235	9	69	10	171	154	586	172	64
2250380	Smedshagen	1 903	18	122	21	257	253	1 083	123	26

Omr-kod	Stadsdelsomr/ <u>SDN-del</u>	Folkm	Folkmängd 2021 - 12 - 31 i åldern							
5-7 siffror	STADSDEL/Basområde	totalt	0 år	1 - 5	6	7-15	16-24	25-64	65-79	80- år
<b>6. Bromma</b>		<b>81 836</b>	<b>1 072</b>	<b>4 788</b>	<b>971</b>	<b>9 152</b>	<b>7 557</b>	<b>46 259</b>	<b>8 912</b>	<b>3 125</b>
	<u><b>SDN-del 06.1 Centrala Bromma</b></u>	<u><b>38 901</b></u>	<u><b>450</b></u>	<u><b>2 081</b></u>	<u><b>440</b></u>	<u><b>4 391</b></u>	<u><b>3 690</b></u>	<u><b>22 311</b></u>	<u><b>4 108</b></u>	<u><b>1 430</b></u>
<b>22101</b>	ABRAHAMSBURG	<b>3 297</b>	<b>39</b>	<b>149</b>	<b>34</b>	<b>249</b>	<b>268</b>	<b>2 086</b>	<b>362</b>	<b>110</b>
2210120	Norra Abrahamsberg	2 070	25	89	18	136	153	1 319	252	78
2210130	Södra Abrahamsberg	1 227	14	60	16	113	115	767	110	32
<b>22102</b>	BECKOMBERGA	<b>5 653</b>	<b>83</b>	<b>395</b>	<b>77</b>	<b>770</b>	<b>450</b>	<b>2 939</b>	<b>656</b>	<b>283</b>
<b>22103</b>	BLACKEBERG	<b>9 005</b>	<b>109</b>	<b>531</b>	<b>111</b>	<b>838</b>	<b>652</b>	<b>5 380</b>	<b>970</b>	<b>414</b>
<b>22104</b>	BROMMA KYRKA	<b>2 708</b>	<b>15</b>	<b>149</b>	<b>35</b>	<b>493</b>	<b>358</b>	<b>1 302</b>	<b>268</b>	<b>88</b>
<b>22105</b>	BÄLLSTA	<b>775</b>	<b>5</b>	<b>60</b>	<b>11</b>	<b>124</b>	<b>81</b>	<b>419</b>	<b>62</b>	<b>14</b>
<b>22106</b>	ENEBY	<b>893</b>	<b>8</b>	<b>51</b>	<b>15</b>	<b>148</b>	<b>106</b>	<b>445</b>	<b>101</b>	<b>19</b>
<b>22108</b>	NORRA ÄNGBY	<b>6 230</b>	<b>72</b>	<b>369</b>	<b>97</b>	<b>962</b>	<b>915</b>	<b>3 160</b>	<b>554</b>	<b>101</b>
2210830	Runstensplan	2 508	28	141	40	336	404	1 324	207	28
2210840	Ängbylunden	1 935	28	162	33	365	193	945	174	35
2210850	Ättehagen	1 272	11	48	20	243	144	615	162	29
2210860	Åkeshovsbadet	515	5	18	5	18	174	276	11	9
<b>22109</b>	RIKSBY	<b>4 270</b>	<b>66</b>	<b>185</b>	<b>20</b>	<b>180</b>	<b>296</b>	<b>3 027</b>	<b>405</b>	<b>91</b>
2210920	Södra Riksby	4 228	66	185	20	180	293	2 989	404	91
2210961	Bromma Flygplats S	26	0	0	0	0	0	26	0	0
2210962	Bromma Flygplats N	6	0	0	0	0	0	5	0	0
2210963	Bromma Flygplats V	10	0	0	0	0	0	7	0	0
<b>22111</b>	SÖDRA ÄNGBY	<b>1 710</b>	<b>9</b>	<b>65</b>	<b>24</b>	<b>342</b>	<b>218</b>	<b>761</b>	<b>225</b>	<b>66</b>
2211121	Färjestadsvägen V	1 065	0	42	13	218	130	476	150	34
2211122	Färjestadsvägen Ö	0	0	0	0	0	0	0	0	0
2211130	Ängbyhöjden	645	7	23	11	124	88	285	75	32
<b>22113</b>	ÅKESHOV	<b>857</b>	<b>11</b>	<b>20</b>	<b>5</b>	<b>32</b>	<b>77</b>	<b>638</b>	<b>60</b>	<b>16</b>
<b>22114</b>	ÅKESLUND	<b>3 503</b>	<b>34</b>	<b>107</b>	<b>13</b>	<b>253</b>	<b>269</b>	<b>2 154</b>	<b>445</b>	<b>228</b>
2211420	Östra Åkeslund	2 740	30	87	12	196	222	1 798	298	97
2211460	Västra Åkeslund	763	5	20	0	57	47	356	147	131

Omr-kod 5-7 siffror	Stadsdelsomr/ <u>SDN-del</u> STADSDEL/Basområde	Folkm totalt	Folkmängd 2021 - 12 - 31 i åldern							
			0 år	1 - 5	6	7-15	16-24	25-64	65-79	80- år
	<u><b>SDN-del 06.2 Alvik - Mariehäll</b></u>	<u><b>25 016</b></u>	<u><b>468</b></u>	<u><b>1 766</b></u>	<u><b>294</b></u>	<u><b>2 073</b></u>	<u><b>1 705</b></u>	<u><b>15 636</b></u>	<u><b>2 416</b></u>	<u><b>658</b></u>
<b>22107</b>	MARIEHÄLL	<b>10 399</b>	<b>254</b>	<b>1 044</b>	<b>163</b>	<b>1 064</b>	<b>650</b>	<b>6 731</b>	<b>442</b>	<b>51</b>
<b>22112</b>	ULVSUNDA INDUSTRIOMR	<b>2 719</b>	<b>33</b>	<b>103</b>	<b>18</b>	<b>169</b>	<b>206</b>	<b>1 775</b>	<b>343</b>	<b>72</b>
2211220	Johannesfred	2 614	33	103	18	169	199	1 680	340	72
2211260	Bällstahamnen	105	0	0	0	0	7	95	5	0
<b>22201</b>	ALVIK	<b>1 550</b>	<b>17</b>	<b>64</b>	<b>10</b>	<b>94</b>	<b>97</b>	<b>863</b>	<b>315</b>	<b>90</b>
<b>22208</b>	TRANEBERG	<b>7 595</b>	<b>134</b>	<b>370</b>	<b>60</b>	<b>451</b>	<b>522</b>	<b>4 685</b>	<b>1 012</b>	<b>361</b>
2220820	Södra Traneberg	4 064	76	159	22	189	296	2 669	463	190
2220830	Norra Traneberg	1 625	22	88	14	84	121	1 060	208	28
2220840	Minneberg	1 906	36	123	24	178	105	956	341	143
<b>22209</b>	ULVSUNDA	<b>2 753</b>	<b>30</b>	<b>185</b>	<b>43</b>	<b>295</b>	<b>230</b>	<b>1 582</b>	<b>304</b>	<b>84</b>
	<u><b>SDN-del 06.3 Södra Västerled</b></u>	<u><b>17 919</b></u>	<u><b>154</b></u>	<u><b>941</b></u>	<u><b>237</b></u>	<u><b>2 688</b></u>	<u><b>2 162</b></u>	<u><b>8 312</b></u>	<u><b>2 388</b></u>	<u><b>1 037</b></u>
<b>22202</b>	HÖGLANDET	<b>1 415</b>	<b>9</b>	<b>64</b>	<b>25</b>	<b>233</b>	<b>204</b>	<b>655</b>	<b>164</b>	<b>61</b>
<b>22203</b>	NOCKEBY	<b>3 026</b>	<b>20</b>	<b>130</b>	<b>30</b>	<b>431</b>	<b>379</b>	<b>1 362</b>	<b>444</b>	<b>230</b>
<b>22204</b>	NOCKEBYHOV	<b>3 266</b>	<b>35</b>	<b>180</b>	<b>48</b>	<b>347</b>	<b>288</b>	<b>1 492</b>	<b>533</b>	<b>343</b>
<b>22205</b>	OLOVSLUND	<b>620</b>	<b>7</b>	<b>58</b>	<b>12</b>	<b>105</b>	<b>59</b>	<b>288</b>	<b>76</b>	<b>15</b>
<b>22206</b>	SMEDSLÄTTEN	<b>2 610</b>	<b>19</b>	<b>143</b>	<b>37</b>	<b>458</b>	<b>286</b>	<b>1 206</b>	<b>345</b>	<b>116</b>
<b>22207</b>	STORA MOSSEN	<b>1 774</b>	<b>16</b>	<b>90</b>	<b>22</b>	<b>250</b>	<b>258</b>	<b>867</b>	<b>199</b>	<b>72</b>
<b>22210</b>	ÅLSTEN	<b>3 290</b>	<b>28</b>	<b>173</b>	<b>43</b>	<b>572</b>	<b>428</b>	<b>1 533</b>	<b>391</b>	<b>122</b>
<b>22211</b>	ÄPPELVIKEN	<b>1 918</b>	<b>20</b>	<b>103</b>	<b>20</b>	<b>292</b>	<b>260</b>	<b>909</b>	<b>236</b>	<b>78</b>

Omr-kod	Stadsdelsomr/ <u>SDN-del</u>	Folkm	Folkmängd 2021 - 12 - 31 i åldern							
5-7 siffror	STADSDEL/Basområde	totalt	0 år	1 - 5	6	7-15	16-24	25-64	65-79	80- år
<b>8. Kungsholmen</b>		<b>70 760</b>	<b>996</b>	<b>3 311</b>	<b>514</b>	<b>4 574</b>	<b>4 897</b>	<b>44 239</b>	<b>9 329</b>	<b>2 900</b>
	<u><b>SDN-del 08.1 Östra Kungsholmen</b></u>	<u><b>36 524</b></u>	<u><b>496</b></u>	<u><b>1 497</b></u>	<u><b>231</b></u>	<u><b>2 098</b></u>	<u><b>2 552</b></u>	<u><b>22 396</b></u>	<u><b>5 451</b></u>	<u><b>1 803</b></u>
<b>13101</b>	KUNGSHOLM	<b>19 772</b>	<b>221</b>	<b>778</b>	<b>125</b>	<b>1 211</b>	<b>1 441</b>	<b>11 584</b>	<b>3 326</b>	<b>1 086</b>
1310100	Stadshuset	219	0	0	0	0	0	10	80	127
1310110	Eira	2 514	19	80	10	191	215	1 289	532	178
1310120	Kungsklippan	4 150	43	148	22	227	296	2 653	600	161
1310130	Kungsbroplan	1 666	23	84	18	140	104	987	254	56
1310140	Tekniska Nämndhuset	216	0	14	5	10	8	115	54	10
1310150	Landstingshuset	1 971	16	66	9	96	146	1 152	359	127
1310160	Pontonjärparken	2 903	44	112	13	128	214	1 747	505	140
1310170	S:t Eriks Sjukhus	1 659	19	80	19	142	118	824	336	121
1310180	Wargentinsgatan	2 632	29	116	19	155	201	1 706	320	86
1310190	Kronoberg	1 842	26	78	12	121	138	1 101	286	80
<b>13201</b>	ÖSTRA SANKT GÖRAN	<b>16 752</b>	<b>275</b>	<b>719</b>	<b>106</b>	<b>887</b>	<b>1 111</b>	<b>10 812</b>	<b>2 125</b>	<b>717</b>
1320110	Karlsvik	2 486	51	133	19	151	127	1 631	296	78
1320120	Hemmet	1 277	22	50	6	77	82	818	176	46
1320130	Fridhemsplan	1 286	10	45	17	99	106	785	161	63
1320140	S:t Eriksgatan	5 387	78	225	33	289	407	3 349	733	273
1320150	Alströmergatan	6 316	114	266	31	271	389	4 229	759	257
	<u><b>SDN-del 08.2 Västra Kungsholmen</b></u>	<u><b>34 236</b></u>	<u><b>500</b></u>	<u><b>1 814</b></u>	<u><b>283</b></u>	<u><b>2 476</b></u>	<u><b>2 345</b></u>	<u><b>21 843</b></u>	<u><b>3 878</b></u>	<u><b>1 097</b></u>
<b>13202</b>	MARIEBERG	<b>3 281</b>	<b>41</b>	<b>131</b>	<b>19</b>	<b>241</b>	<b>216</b>	<b>1 743</b>	<b>614</b>	<b>276</b>
1320210	Rålambshov	1 132	22	57	8	85	58	613	198	91
1320220	Svedbergsplan	967	10	33	5	68	68	605	138	40
1320230	Centrala Marieberg	73	0	5	0	5	7	42	11	5
1320240	Mariebergsparken	1 109	7	37	6	85	83	483	267	141
<b>13203</b>	STADSHAGEN	<b>8 305</b>	<b>154</b>	<b>593</b>	<b>95</b>	<b>705</b>	<b>571</b>	<b>5 332</b>	<b>707</b>	<b>148</b>
1320310	Östra Stadshagen	1 638	10	36	5	37	239	1 029	210	72
1320320	S:t Görans Sjukhus	1 675	27	120	17	121	75	1 074	198	43
1320330	Lindhagensplan	0	0	0	0	0	0	0	0	0
1320340	Östra Hornsberg	4 992	117	437	73	547	257	3 229	299	33
<b>13204</b>	KRISTINEBERG	<b>7 999</b>	<b>136</b>	<b>475</b>	<b>77</b>	<b>584</b>	<b>515</b>	<b>5 274</b>	<b>768</b>	<b>170</b>
1320410	Västra Kristineberg	3 650	55	177	23	207	265	2 447	371	105
1320420	Thorildsplan	2 654	44	104	21	151	188	1 858	232	56
1320430	Västra Hornsberg	1 695	37	194	33	226	62	969	165	9
<b>13205</b>	FREDHÄLL	<b>5 349</b>	<b>62</b>	<b>166</b>	<b>25</b>	<b>181</b>	<b>358</b>	<b>3 686</b>	<b>629</b>	<b>242</b>
<b>13301</b>	LILLA ESSINGEN	<b>4 816</b>	<b>66</b>	<b>231</b>	<b>28</b>	<b>275</b>	<b>302</b>	<b>3 198</b>	<b>607</b>	<b>109</b>
<b>13302</b>	STORA ESSINGEN	<b>4 486</b>	<b>41</b>	<b>218</b>	<b>39</b>	<b>490</b>	<b>383</b>	<b>2 610</b>	<b>553</b>	<b>152</b>



Omr-kod	Stadsdelsomr/ <u>SDN-del</u>	Folkm	Folkmängd 2021 - 12 - 31 i åldern							
5-7 siffror	STADSDEL/Basområde	totalt	0 år	1 - 5	6	7-15	16-24	25-64	65-79	80- år

## 9. Norrmalm

		<b>73 763</b>	<b>1 220</b>	<b>3 584</b>	<b>592</b>	<b>5 103</b>	<b>5 886</b>	<b>44 962</b>	<b>9 777</b>	<b>2 639</b>
	<u>SDN-del 09.1 Södra Norrmalm</u>	<u>8 650</u>	<u>121</u>	<u>343</u>	<u>54</u>	<u>519</u>	<u>734</u>	<u>5 307</u>	<u>1 254</u>	<u>318</u>
<b>10102</b>	KLARA	<b>1 863</b>	<b>18</b>	<b>55</b>	<b>12</b>	<b>122</b>	<b>143</b>	<b>1 160</b>	<b>275</b>	<b>78</b>
1010201	Centralstationen N	229	5	6	0	5	12	98	76	29
1010202	Centralstationen S	0	0	0	0	0	0	0	0	0
1010210	Tegelbacken	300	0	16	0	21	22	182	40	15
1010220	Klara Kyrka	161	0	0	0	10	11	83	35	18
1010230	Centralposten	402	5	12	5	36	36	257	47	8
1010240	Oscarsteatern	150	0	0	0	5	15	108	18	0
1010250	Brunkeberg	184	5	7	0	21	17	119	14	0
1010260	Hötorgscity	32	0	0	0	0	0	28	0	0
1010270	Hötorget	27	0	0	0	0	0	20	5	0
1010280	Sergels Torg	0	0	0	0	0	0	0	0	0
1010290	Oxtorget	376	5	9	5	24	29	263	40	5
<b>10103</b>	JAKOB	<b>268</b>	<b>0</b>	<b>7</b>	<b>0</b>	<b>9</b>	<b>17</b>	<b>200</b>	<b>29</b>	<b>5</b>
1010310	Norrandsgatan	175	0	6	0	0	12	139	15	0
1010320	Gallerian	6	0	0	0	0	0	6	0	0
1010330	Norrmalmstorg	5	0	0	0	0	0	5	0	0
1010340	Kungsträdgården	16	0	0	0	0	0	12	0	0
1010350	Blasieholmen	5	0	0	0	0	0	0	0	0
1010360	Skeppsholmen	63	0	0	0	7	5	36	11	5
<b>11101</b>	SÖDRA JOHANNES	<b>2 145</b>	<b>45</b>	<b>110</b>	<b>11</b>	<b>134</b>	<b>142</b>	<b>1 266</b>	<b>345</b>	<b>92</b>
1110111	Brunnsgatan N	450	11	22	0	27	35	305	47	0
1110112	Brunnsgatan S	530	13	19	5	38	24	257	131	45
1110120	Johannes Kyrka	1 165	21	69	7	69	83	704	167	45
<b>11201</b>	SÖDRA ADOLF FREDRIK	<b>4 374</b>	<b>58</b>	<b>171</b>	<b>30</b>	<b>254</b>	<b>432</b>	<b>2 681</b>	<b>605</b>	<b>143</b>
1120110	Tegnérslunden	1 827	28	70	11	95	181	1 154	241	47
1120120	Tandläkarhögskolan	421	5	11	0	29	53	224	65	35
1120131	Norra Bantorget Ö	992	10	38	8	66	97	622	131	20
1120132	Norra Bantorget V	0	0	0	0	0	0	0	0	0
1120140	Adolf Fredriks Kyrka	495	6	16	5	29	48	288	80	23
1120150	Skandiahuset	638	11	36	5	35	53	392	88	18

Omr-kod	Stadsdelsomr/SDN-del	Folkm	Folkmängd 2021 - 12 - 31 i åldern							
5-7 siffror	STADSDEL/Basområde	totalt	0 år	1 - 5	6	7-15	16-24	25-64	65-79	80- år
	<b><u>SDN-del 09.2 Vasastan-Roslagstull</u></b>	<b><u>32 866</u></b>	<b><u>516</u></b>	<b><u>1 539</u></b>	<b><u>271</u></b>	<b><u>2 391</u></b>	<b><u>2 613</u></b>	<b><u>19 701</u></b>	<b><u>4 478</u></b>	<b><u>1 357</u></b>
11102	NORRA JOHANNES	10 185	160	485	86	710	692	6 267	1 324	461
1110210	Wenner-Gren Center	399	8	44	7	19	0	316	5	0
1110220	Vanadislunden	4 958	82	216	45	324	339	3 148	566	238
1110230	Surbrunnsområdet	2 796	37	126	19	224	202	1 674	381	133
1110240	Norra Real	1 688	30	86	12	121	126	929	314	70
1110250	Elverket	344	5	13	5	22	25	200	59	19
11202	NORRA ADOLF FREDRIK	4 473	70	218	32	353	381	2 743	545	131
1120210	Kungsstenen	2 763	42	147	22	237	238	1 662	332	83
1120220	Saltmätargatan	376	5	15	5	32	38	229	41	14
1120230	Sjökatten	1 334	24	56	7	84	105	852	172	34
11301	GUSTAV VASA	15 189	235	691	128	1 134	1 260	8 889	2 193	659
1130110	Atlasområdet	2 101	31	87	13	79	164	1 456	226	45
1130120	Gustav Vasa Kyrka	4 533	84	242	44	351	312	2 446	822	232
1130130	Observatoriegatan	3 904	62	177	34	348	329	2 265	527	162
1130140	Sabbatsberg	1 736	16	78	24	189	194	953	180	102
1130150	Polstjärnan	1 233	25	49	7	62	111	797	152	30
1130160	Observatorielunden	54	0	0	0	5	13	29	8	0
1130170	Betlehemskyrkan	1 628	17	57	6	102	137	943	278	88
1210110	Roslagstull <sup>1</sup>	3 019	51	145	25	194	280	1 802	416	106
	<b><u>SDN-del 09.3 Matteus</u></b>	<b><u>32 247</u></b>	<b><u>583</u></b>	<b><u>1 702</u></b>	<b><u>267</u></b>	<b><u>2 193</u></b>	<b><u>2 539</u></b>	<b><u>19 954</u></b>	<b><u>4 045</u></b>	<b><u>964</u></b>
11401	ÖSTRA MATTEUS	13 500	221	698	114	997	1 013	8 180	1 865	412
1140110	Norrtull	158	0	5	0	6	15	117	9	7
1140120	Tre Liljor	4 401	55	231	37	336	335	2 566	682	159
1140130	Matteus Kyrka	3 339	64	184	28	232	248	2 066	425	92
1140140	Hälsingehöjden	3 576	63	171	31	282	263	2 152	514	100
1140150	Centralgaraget	2 026	39	108	18	141	152	1 279	235	54
11402	VÄSTRA MATTEUS	18 747	362	1 004	153	1 196	1 526	11 774	2 180	552
1140211	Hagastaden	2 343	60	160	15	147	157	1 745	55	5
1140212	Hudiksvallsgatan	356	5	12	0	18	30	218	60	14
1140220	Birkagården	1 822	25	62	9	116	336	1 087	161	26
1140230	Rörstrand	7 172	148	373	56	419	460	4 517	997	202
1140240	Rödaberget	4 782	91	283	54	343	340	2 845	578	248
1140250	S:t Eriksplan	2 272	35	114	18	153	203	1 362	329	58

1) Roslagstull ligger geografiskt i Stadsdelen Engelbrekts K:A , men dess befolkning räknas till SDN-del Vasastan-Roslagstull

Omr-kod 5-7 siffror	Stadsdelsomr/SDN-del STADSDEL/Basområde	Folkm totalt	Folkmängd 2021 - 12 - 31 i åldern							
			0 år	1 - 5	6	7-15	16-24	25-64	65-79	80- år
<b>10. Östermalm</b>		<b>80 038</b>	<b>964</b>	<b>3 875</b>	<b>647</b>	<b>5 560</b>	<b>8 588</b>	<b>44 121</b>	<b>11 981</b>	<b>4 302</b>
	<b><u>SDN-del 10.1 Centrala Östermalm</u></b>	<b><u>36 732</u></b>	<b><u>425</u></b>	<b><u>1 717</u></b>	<b><u>292</u></b>	<b><u>2 755</u></b>	<b><u>3 152</u></b>	<b><u>18 942</u></b>	<b><u>6 934</u></b>	<b><u>2 515</u></b>
<b>12101</b>	ENGELBREKTS K:A <sup>1</sup>	<b>9 371</b>	<b>112</b>	<b>473</b>	<b>96</b>	<b>832</b>	<b>781</b>	<b>4 741</b>	<b>1 743</b>	<b>593</b>
1210120	Lärkstaden	2 420	31	121	21	206	211	1 180	483	167
1210131	Danderydsplan V	1 590	23	87	17	156	115	856	258	78
1210132	Danderydsplan Ö	1 219	10	60	16	105	109	585	264	70
1210140	Eriksberg	1 700	22	99	20	169	152	830	319	89
1210151	Stureplan Ö	111	0	6	0	5	10	65	22	5
1210152	Stureplan V	0	0	0	0	0	0	0	0	0
1210161	Humlegården Ö	655	8	26	6	69	49	359	113	25
1210162	Humlegården V	0	0	0	0	0	0	0	0	0
1210171	Stureparken Ö	907	5	39	7	64	79	486	135	93
1210172	Stureparken V	767	14	35	8	59	56	378	149	68
<b>12201</b>	HEDVIG ELEONORA	<b>11 202</b>	<b>128</b>	<b>525</b>	<b>66</b>	<b>697</b>	<b>986</b>	<b>6 197</b>	<b>1 959</b>	<b>644</b>
1220110	Östermalmshallen	366	5	16	0	24	30	207	59	25
1220120	Dramatiska Teatern	436	0	22	0	27	31	243	91	19
1220130	Östermalmstorg	2 796	35	107	20	177	249	1 524	527	157
1220140	Skvalberget	471	5	16	0	14	33	285	92	27
1220150	Tyskbagarområdet	4 313	56	226	27	265	391	2 373	715	260
1220160	Hedvig Eleonora Kyrka	1 045	9	55	5	63	91	590	183	50
1220170	Kronkvarnen	1 775	19	83	12	127	161	975	292	106
<b>12301</b>	OSCARS KYRKA	<b>16 159</b>	<b>185</b>	<b>719</b>	<b>130</b>	<b>1 226</b>	<b>1 385</b>	<b>8 004</b>	<b>3 232</b>	<b>1 278</b>
1230110	Karlaplan	1 262	11	45	8	108	123	516	330	121
1230120	Historiska Museet	2 957	40	152	31	170	272	1 566	510	216
1230130	Strandvägen	4 585	63	227	36	361	381	2 449	831	237
1230140	Oscarskyrkan	2 343	20	117	16	159	190	1 067	541	233
1230150	Garnisonen	9	0	0	0	0	0	9	0	0
1230161	Gustav Adolfskyrkan V	2 610	25	92	19	201	212	1 189	580	292
1230162	Gustav Adolfskyrkan Ö	2 386	26	86	20	227	207	1 205	436	179
1230170	Diplomatstaden	7	0	0	0	0	0	5	5	0

1) stadsdelen (redovisn-området) ENGELBREKTS KYRKA exkl basområdet Roslagstull i SDN 9

Omr-kod 5-7 siffror	Stadsdelsomr/SDN-del	Folkm	Folkmängd 2021 - 12 - 31 i åldern							
	STADSDEL/Basområde	totalt	0 år	1 - 5	6	7-15	16-24	25-64	65-79	80- år
	<u>SDN-del 10.2 Djurgårdslandet</u>	<u>43 306</u>	<u>539</u>	<u>2 158</u>	<u>355</u>	<u>2 805</u>	<u>5 436</u>	<u>25 179</u>	<u>5 047</u>	<u>1 787</u>
12102	TEKNISKA HÖGSKOLAN	5 503	34	149	24	254	1 303	3 251	339	149
1210210	Roslagstulls Sjukhus	2 255	6	77	12	167	411	1 249	223	110
1210220	Östra Station	1 940	23	38	11	74	356	1 291	108	39
1210231	Lill-Jansskogen Ö	0	0	0	0	0	0	0	0	0
1210232	Lill-Jansskogen V	1 306	5	34	0	13	536	709	8	0
12103	UNIVERSITETET	4 731	33	102	12	132	1 387	2 854	167	44
1210320	Ekhagen	4 325	27	89	12	107	1 247	2 690	117	36
1210330	Frescati	59	0	0	0	5	5	36	9	5
1210340	Albano	188	0	5	0	0	118	64	0	0
1210350	Stora Skuggan	159	5	8	0	19	18	64	40	5
12104	HJORTHAGEN-VÄRTAHAMNEN	9 480	210	921	142	839	607	5 917	712	132
1210410	Centrala Hjorthagen	2 396	36	105	21	156	178	1 539	288	73
1210421	Storängstorget	2 432	66	279	32	213	209	1 518	102	13
1210422	Husarviksparken	4 110	94	481	82	438	201	2 482	291	41
1210423	Ropsten	533	14	56	7	32	19	371	30	5
1210431	Norra Hamnvägen	6	0	0	0	0	0	6	0	0
1210432	Södra Hamnvägen	5	0	0	0	0	0	0	0	0
12302	DJURGÅRDEN	826	5	32	6	74	66	388	186	69
1230210	Djurgårdsstaden	418	0	11	5	24	33	203	105	38
1230220	Södra Djurgården	408	5	21	5	50	33	185	81	31
12303	GÅRDET	22 766	257	954	171	1 506	2 073	12 769	3 643	1 393
1230300	Hästgardet	2 618	38	154	30	277	217	1 324	420	158
1230310	Olaus Petri Kyrka	3 900	37	172	34	241	279	2 135	715	287
1230320	Tessinparken	4 068	51	152	26	249	280	2 190	825	295
1230330	Smedsbacken	5 822	54	147	27	217	706	3 634	766	271
1230340	Fågelberget	0	0	0	0	0	0	0	0	0
1230350	Kampementsbacken	2 069	12	52	8	125	213	994	422	243
1230360	Öregrundsgatan	2 592	29	132	16	189	275	1 474	351	126
1230370	Tegeludden	1 563	36	134	29	192	85	954	123	10
1230380	Frihamnen	5	0	0	0	0	0	5	0	0
1230390	Ladugårdsgärdet	129	0	11	0	16	18	59	21	5

Omr-kod	STADSDEL	Folkm	Folkmängd 2021 - 12 - 31 i åldern							
5-7 siffror	STADSDEL/Basområde	totalt	0 år	1 - 5	6	7-15	16-24	25-64	65-79	80- år

## 12. Södermalm

130 189 1 468 5 811 1 049 10 122 9 859 76 800 19 527 5 553

<u>SDN-del 12.1 Storkyrkan-Mariatorget</u>		<u>18 116</u>	<u>192</u>	<u>726</u>	<u>140</u>	<u>1 310</u>	<u>1 281</u>	<u>10 562</u>	<u>3 119</u>	<u>786</u>
<b>10101</b>	STORKYRKAN	<b>3 175</b>	<b>24</b>	<b>83</b>	<b>19</b>	<b>239</b>	<b>297</b>	<b>1 744</b>	<b>607</b>	<b>162</b>
1010110	Tre Kronor	27	0	0	0	0	5	16	5	0
1010120	Skeppsbron	467	5	8	5	29	51	276	77	19
1010130	Munkbron	1 174	9	49	10	100	109	674	185	38
1010140	Stortorget	1 507	10	26	6	109	133	778	341	104
<b>14101</b>	MARIATORGET	<b>14 941</b>	<b>168</b>	<b>643</b>	<b>121</b>	<b>1 071</b>	<b>984</b>	<b>8 818</b>	<b>2 512</b>	<b>624</b>
1410110	Mariaberget	2 734	29	106	10	132	190	1 669	472	126
1410120	Maria Kyrka	3 652	39	140	26	266	228	2 112	664	177
1410130	Swedenborgsgatan	5 398	66	240	59	392	355	3 190	881	215
1410140	Gullfjärdsplan	1 507	13	54	8	118	111	848	288	67
1410150	Bergsgruvan	1 650	21	103	18	163	100	999	207	39

<u>SDN-del 12.2 Centrala Högalid</u>		<u>27 398</u>	<u>319</u>	<u>1 139</u>	<u>216</u>	<u>1 702</u>	<u>1 846</u>	<u>16 628</u>	<u>4 154</u>	<u>1 394</u>
<b>14201</b>	NORRA HÖGALID	<b>13 801</b>	<b>173</b>	<b>504</b>	<b>89</b>	<b>667</b>	<b>866</b>	<b>8 950</b>	<b>1 903</b>	<b>649</b>
1420110	Högalidskyrkan	5 159	88	254	40	316	284	3 185	721	271
1420120	Skinnarviksringen	2 430	22	61	9	88	174	1 634	324	118
1420130	Ludvigsberg	1 197	6	52	14	107	77	597	244	100
1420140	Bergsund	5 015	57	137	26	156	331	3 534	614	160
<b>14202</b>	MELLERSTA HÖGALID	<b>11 074</b>	<b>120</b>	<b>511</b>	<b>95</b>	<b>836</b>	<b>836</b>	<b>6 445</b>	<b>1 691</b>	<b>540</b>
1420210	Hornstull	4 505	45	209	41	362	340	2 476	724	308
1420220	Bysistäppan	2 028	14	97	12	148	146	1 180	332	99
1420230	Södra Nämndhuset	2 309	29	93	15	139	151	1 511	325	46
1420240	Zinkensdamm	2 232	32	112	27	187	199	1 278	310	87
<b>14204</b>	REIMERSHOLME-LÅNGHOLMEN	<b>2 523</b>	<b>26</b>	<b>124</b>	<b>32</b>	<b>199</b>	<b>144</b>	<b>1 233</b>	<b>560</b>	<b>205</b>
1420410	Långholmen	156	0	7	0	19	13	80	33	5
1420420	Reimersholme	2 367	26	117	31	180	131	1 153	527	202

<u>SDN-del 12.3 S:a Station - V:a Katarina</u>		<u>23 458</u>	<u>219</u>	<u>933</u>	<u>176</u>	<u>1 725</u>	<u>2 096</u>	<u>13 276</u>	<u>3 735</u>	<u>1 298</u>
<b>14102</b>	SÖDRA STATION	<b>4 615</b>	<b>44</b>	<b>217</b>	<b>46</b>	<b>418</b>	<b>418</b>	<b>2 476</b>	<b>792</b>	<b>204</b>
1410210	Södra Station Väst	1 853	19	100	19	181	190	1 013	270	61
1410220	Södra Station Öst	2 762	25	117	27	237	228	1 463	522	143
<b>14203</b>	SÖDRA HÖGALID	<b>4 277</b>	<b>35</b>	<b>193</b>	<b>35</b>	<b>400</b>	<b>354</b>	<b>2 239</b>	<b>709</b>	<b>312</b>
1420310	Södersjukhuset	493	5	14	5	30	55	321	54	12
1420320	Tanto	1 351	5	66	10	145	88	620	266	152
1420330	Sköldgatan Syd	1 329	16	65	11	109	124	767	201	36
1420350	Tantolunden	74	0	11	0	13	12	34	5	0
1420360	Sköldgatan Nord	1 030	12	37	9	103	75	497	185	112

Omr-kod 5-7 siffror	Stadsdelsomr/SDN-del STADSDEL/Basområde	Folkm totalt	Folkmängd 2021 - 12 - 31 i åldern							
			0 år	1 - 5	6	7-15	16-24	25-64	65-79	80- år
<b>14301</b>	<b>VÄSTRA KATARINA</b>	<b>14 566</b>	<b>140</b>	<b>523</b>	<b>95</b>	<b>907</b>	<b>1 324</b>	<b>8 561</b>	<b>2 234</b>	<b>782</b>
1430120	Västra Åsö	1 934	9	53	7	121	307	972	357	108
1430130	Blekingetäppan	2 519	25	122	18	173	206	1 524	365	86
1430140	Helgalunden	4 743	57	172	23	286	342	2 831	678	354
1430150	Eriksdal	2 069	11	47	10	80	124	1 294	421	82
1430160	Åsötorget	1 455	13	49	18	92	173	948	140	22
1430170	Skanstull	0	0	0	0	0	0	0	0	0
1430180	Rosenlund	1 846	25	80	19	155	172	992	273	130
	<b><u>SDN-del 13.1 Ö:a Katarina</u></b>	<b><u>20 721</u></b>	<b><u>213</u></b>	<b><u>849</u></b>	<b><u>143</u></b>	<b><u>1 402</u></b>	<b><u>1 569</u></b>	<b><u>12 855</u></b>	<b><u>3 026</u></b>	<b><u>664</u></b>
<b>14302</b>	<b>ÖSTRA KATARINA</b>	<b>20 721</b>	<b>213</b>	<b>849</b>	<b>143</b>	<b>1 402</b>	<b>1 569</b>	<b>12 855</b>	<b>3 026</b>	<b>664</b>
1430210	Mosebacke	2 208	23	102	11	150	182	1 371	305	64
1430220	Östra Åsö	5 125	46	220	30	335	436	3 186	709	163
1430230	Katarina Kyrka	2 478	25	97	20	164	200	1 429	453	90
1430240	Bjurholmsplan	5 884	68	233	36	360	411	3 794	823	159
1430250	Nytorget	5 021	51	197	46	393	340	3 074	732	188
1430260	Stadsgården	5	0	0	0	0	0	0	5	0
	<b><u>SDN-del 13.2 Sofia</u></b>	<b><u>40 496</u></b>	<b><u>525</u></b>	<b><u>2 164</u></b>	<b><u>374</u></b>	<b><u>3 983</u></b>	<b><u>3 067</u></b>	<b><u>23 479</u></b>	<b><u>5 493</u></b>	<b><u>1 411</u></b>
<b>14401</b>	<b>NORRA SOFIA</b>	<b>8 262</b>	<b>105</b>	<b>335</b>	<b>44</b>	<b>569</b>	<b>618</b>	<b>5 107</b>	<b>1 156</b>	<b>328</b>
1440110	Ersta	951	9	22	5	49	106	548	159	54
1440120	Sofia Kyrka	7 311	96	313	40	520	512	4 559	997	274
1440130	Masthamnen	0	0	0	0	0	0	0	0	0
<b>14402</b>	<b>SÖDRA SOFIA</b>	<b>11 760</b>	<b>104</b>	<b>526</b>	<b>105</b>	<b>1 007</b>	<b>894</b>	<b>6 181</b>	<b>2 254</b>	<b>689</b>
1440210	Tullgården	1 300	14	48	13	69	98	809	216	33
1440220	Vita Bergen	3 212	29	121	29	259	265	1 918	472	119
1440230	Blecktornet	2 340	20	100	16	169	150	1 349	416	120
1440240	Vintertullen	1 558	13	95	14	185	157	610	330	154
1440250	Barnängen	2 167	19	125	23	205	126	938	539	192
1440260	Mjårdgränd	1 183	9	37	10	120	98	557	281	71
<b>14403</b>	<b>SÖDRA HAMMARBYHAMNEN</b>	<b>20 474</b>	<b>316</b>	<b>1 303</b>	<b>225</b>	<b>2 407</b>	<b>1 555</b>	<b>12 191</b>	<b>2 083</b>	<b>394</b>
1440311	Danviksklippan	2 553	33	146	26	244	158	1 469	401	76
1440312	Sickla Udde	5 421	79	345	58	683	411	3 185	566	94
1440321	Luma	7 166	100	441	66	890	589	4 256	669	155
1440322	Mårtensdal	5 334	104	371	75	590	397	3 281	447	69

Omr-kod 5-7 siffror	Stadsdelsomr/SDN-del STADSDEL/Basområde	Folkm totalt	Folkmängd 2021 - 12 - 31 i åldern							
			0 år	1 - 5	6	7-15	16-24	25-64	65-79	80- år
<b>14. Enskede - Årsta - Vantör</b>		<b>103 323</b>	<b>1 469</b>	<b>6 295</b>	<b>1 177</b>	<b>10 679</b>	<b>9 324</b>	<b>61 481</b>	<b>9 858</b>	<b>3 040</b>
	<b><u>SDN-del 14.1 Norra Enskede-Årsta</u></b>	<b><u>32 584</u></b>	<b><u>541</u></b>	<b><u>1 917</u></b>	<b><u>311</u></b>	<b><u>2 676</u></b>	<b><u>2 523</u></b>	<b><u>20 412</u></b>	<b><u>3 293</u></b>	<b><u>911</u></b>
<b>21210</b>	ÖSTBERGA	<b>5 667</b>	<b>79</b>	<b>349</b>	<b>64</b>	<b>596</b>	<b>566</b>	<b>3 316</b>	<b>541</b>	<b>156</b>
2121021	Östbergahöjden	5 622	78	348	63	594	560	3 285	540	154
2121022	Östbergavägen	0	0	0	0	0	0	0	0	0
2121060	Årsta Partihallar	45	0	0	0	0	6	31	0	0
<b>21406</b>	JOHANNESHÖV	<b>6 763</b>	<b>85</b>	<b>266</b>	<b>44</b>	<b>384</b>	<b>564</b>	<b>4 491</b>	<b>754</b>	<b>175</b>
2140620	Gullmarsplan	3 015	45	115	18	121	191	2 000	435	90
2140630	Skärmarbrink	3 267	31	84	14	109	303	2 327	314	85
2140660	Slakthuset	481	9	67	12	154	70	164	5	0
<b>21408</b>	ÅRSTA	<b>20 154</b>	<b>377</b>	<b>1 302</b>	<b>203</b>	<b>1 696</b>	<b>1 393</b>	<b>12 605</b>	<b>1 998</b>	<b>580</b>
2140820	Skanskvarn	4 897	87	280	53	371	322	3 109	544	131
2140830	Årsta Centrum	7 274	138	449	70	534	508	4 665	698	212
2140840	Årsta Gård	4 569	101	291	34	368	281	2 955	432	107
2140850	Valla Gärde	3 414	51	282	46	423	282	1 876	324	130
	<b><u>SDN-del 14.2 Södra Enskede-Årsta</u></b>	<b><u>26 137</u></b>	<b><u>354</u></b>	<b><u>1 628</u></b>	<b><u>318</u></b>	<b><u>3 305</u></b>	<b><u>2 516</u></b>	<b><u>14 645</u></b>	<b><u>2 648</u></b>	<b><u>723</u></b>
<b>21401</b>	ENSKEDEFÄLTET	<b>1 584</b>	<b>22</b>	<b>109</b>	<b>24</b>	<b>255</b>	<b>138</b>	<b>803</b>	<b>209</b>	<b>24</b>
2140120	Östra Enskedefältet	1 395	15	82	19	243	130	687	196	23
2140160	Västra Enskedefältet	189	7	27	5	12	8	116	13	0
<b>21402</b>	ENSKEDE GÅRD	<b>3 371</b>	<b>38</b>	<b>191</b>	<b>30</b>	<b>390</b>	<b>291</b>	<b>1 916</b>	<b>423</b>	<b>92</b>
2140210	Västra Enskede Gård	2 652	28	141	21	316	228	1 519	331	68
2140220	Trädskolan	719	10	50	9	74	63	397	92	24
<b>21403</b>	GAMLA ENSKEDE	<b>10 909</b>	<b>139</b>	<b>679</b>	<b>120</b>	<b>1 429</b>	<b>1 236</b>	<b>5 906</b>	<b>1 103</b>	<b>297</b>
2140320	Enskede Kyrka	3 207	42	193	43	440	299	1 767	350	73
2140330	Svampvägen	1 731	20	90	21	224	293	785	226	72
2140340	Sandsborg	1 416	18	62	5	117	143	918	123	30
2140350	Dalen	4 555	59	334	51	648	501	2 436	404	122
2150401	Blåsut <sup>2</sup>	1 775	44	141	20	124	93	1 192	141	20
<b>21304</b>	STUREBY	<b>8 498</b>	<b>111</b>	<b>508</b>	<b>124</b>	<b>1 107</b>	<b>758</b>	<b>4 828</b>	<b>772</b>	<b>290</b>
2130420	Bäckskiftsvägen	2 259	40	131	19	210	216	1 399	195	49
2130430	Östra Stureby	3 171	30	193	44	462	282	1 587	383	190
2130440	Västra Stureby	3 068	41	184	61	435	260	1 842	194	51

2) Blåsut ligger geografiskt i stadsdelen Hammarbyhöjden, men dess befolkning räknas till Södra Enskede-Årsta

Omr-kod 5-7 siffror	Stadsdelsomr/SDN-del	Folkm	Folkmängd 2021 - 12 - 31 i åldern							
	STADSDEL/Basområde	totalt	0 år	1 - 5	6	7-15	16-24	25-64	65-79	80- år
	<b><u>SDN-del 20.1 Norra Vantör</u></b>	<b><u>22 991</u></b>	<b><u>266</u></b>	<b><u>1 290</u></b>	<b><u>267</u></b>	<b><u>2 348</u></b>	<b><u>2 061</u></b>	<b><u>13 756</u></b>	<b><u>2 258</u></b>	<b><u>745</u></b>
21301	BANDHAGEN	6 889	99	382	62	586	539	4 332	703	186
21302	HÖGDALEN	10 141	107	521	106	825	878	6 292	1 004	408
2130210	Högdalens Centrum	1 328	19	76	11	93	120	885	98	26
2130220	Östra Högdalen	3 842	42	175	36	299	333	2 453	395	109
2130230	Västra Högdalen	833	5	60	10	106	71	385	103	93
2130240	Skebokvarnsvägen	4 124	41	210	49	325	353	2 560	406	180
2130260	Högdalens Industriomr	14	0	0	0	0	0	9	0	0
21305	ÖRBY	5 961	60	387	99	937	644	3 132	551	151
2130501	Örby N	2 162	28	160	33	278	230	1 193	190	50
2130502	Örby S	3 799	32	227	66	659	414	1 939	361	101
	<b><u>SDN-del 20.2 Södra Vantör</u></b>	<b><u>21 611</u></b>	<b><u>308</u></b>	<b><u>1 460</u></b>	<b><u>281</u></b>	<b><u>2 350</u></b>	<b><u>2 224</u></b>	<b><u>12 668</u></b>	<b><u>1 659</u></b>	<b><u>661</u></b>
21303	RÅGSVED	11 677	170	775	146	1 224	1 226	6 935	903	298
2130320	Rågsveds Torg	5 046	79	355	66	497	498	2 955	421	175
2130330	Bjursätra	5 180	62	318	67	570	529	3 138	387	109
2130340	Snösätra	1 451	29	102	13	157	199	842	95	14
21306	HAGSÄTRA	9 934	138	685	135	1 126	998	5 733	756	363
2130620	Hagsätra Torg	7 755	105	539	110	909	839	4 500	552	201
2130630	Ormkärr	2 179	33	146	25	217	159	1 233	204	162



Omr-kod 5-7 siffror	Stadsdelsomr/SDN-del STADSDEL/Basområde	Folkm totalt	Folkmängd 2021 - 12 - 31 i åldern							
			0 år	1 - 5	6	7-15	16-24	25-64	65-79	80- år
<b>15. Skarpnäck</b>		<b>46 083</b>	<b>599</b>	<b>2 826</b>	<b>526</b>	<b>4 866</b>	<b>3 762</b>	<b>27 006</b>	<b>5 162</b>	<b>1 336</b>
	<b><u>SDN-del 15.1 Norra Skarpnäck</u></b>	<b><u>32 231</u></b>	<b><u>470</u></b>	<b><u>1 964</u></b>	<b><u>328</u></b>	<b><u>2 947</u></b>	<b><u>2 458</u></b>	<b><u>19 701</u></b>	<b><u>3 406</u></b>	<b><u>957</u></b>
<b>21501</b>	BJÖRKHAGEN	<b>6 649</b>	<b>102</b>	<b>397</b>	<b>63</b>	<b>628</b>	<b>471</b>	<b>4 092</b>	<b>720</b>	<b>176</b>
<b>21504</b>	HAMMARBYHÖJDEN <sup>2</sup>	<b>8 883</b>	<b>138</b>	<b>436</b>	<b>61</b>	<b>545</b>	<b>624</b>	<b>5 961</b>	<b>860</b>	<b>258</b>
2150402	Östra Hammarbyhöjden	8 883	138	436	61	545	624	5 961	860	258
<b>21505</b>	KÄRRTORP	<b>5 106</b>	<b>84</b>	<b>361</b>	<b>58</b>	<b>510</b>	<b>384</b>	<b>2 896</b>	<b>634</b>	<b>179</b>
<b>21508</b>	BAGARMOSSEN	<b>11 593</b>	<b>146</b>	<b>770</b>	<b>146</b>	<b>1 264</b>	<b>979</b>	<b>6 752</b>	<b>1 192</b>	<b>344</b>
2150820	Lagaplan	7 816	122	546	89	739	532	4 768	756	264
2150830	Södra Bagarmossen	1 169	5	87	23	225	119	553	138	20
2150840	Norra Bagarmossen	2 608	20	137	34	300	328	1 431	298	60
	<b><u>SDN-del 15.2 Södra Skarpnäck</u></b>	<b><u>13 852</u></b>	<b><u>129</u></b>	<b><u>862</u></b>	<b><u>198</u></b>	<b><u>1 919</u></b>	<b><u>1 304</u></b>	<b><u>7 305</u></b>	<b><u>1 756</u></b>	<b><u>379</u></b>
<b>21502</b>	ENSKEDEDALEN	<b>2 779</b>	<b>27</b>	<b>155</b>	<b>34</b>	<b>418</b>	<b>275</b>	<b>1 413</b>	<b>350</b>	<b>107</b>
<b>21507</b>	SKARPNÄCKS GÅRD	<b>10 962</b>	<b>102</b>	<b>700</b>	<b>163</b>	<b>1 497</b>	<b>1 012</b>	<b>5 823</b>	<b>1 394</b>	<b>271</b>
2150720	Pungpinan	2 196	22	169	40	416	208	1 024	271	46
2150731	Skarpnäcksfältet Ö	4 663	50	328	71	571	324	2 575	607	137
2150732	Skarpnäcksfältet V	3 776	29	185	45	457	444	2 080	453	83
2150740	Skarpa By	327	0	18	7	53	36	144	63	5
<b>21503</b>	FLATEN	<b>11</b>	<b>0</b>	<b>0</b>	<b>0</b>	<b>0</b>	<b>5</b>	<b>6</b>	<b>0</b>	<b>0</b>
<b>21506</b>	ORHEM	<b>80</b>	<b>0</b>	<b>5</b>	<b>0</b>	<b>5</b>	<b>9</b>	<b>51</b>	<b>10</b>	<b>0</b>
<b>21509</b>	SKRUBBA	<b>20</b>	<b>0</b>	<b>0</b>	<b>0</b>	<b>0</b>	<b>5</b>	<b>12</b>	<b>0</b>	<b>0</b>

2) Stadsdelen Hammarbyhöjden exkl basområdet Blåsut, vars befolkning räknas till SDN-del 14.2 Södra Enskede-Årsta

Omr-kod 5-7 siffror	Stadsdelsomr/SDN-del Basområde	Folkm totalt	Folkmängd 2021 - 12 - 31 i åldern							
			0 år	1 - 5	6	7-15	16-24	25-64	65-79	80- år
<b>18. Farsta</b>		<b>60 858</b>	<b>724</b>	<b>3 786</b>	<b>748</b>	<b>6 616</b>	<b>5 687</b>	<b>33 666</b>	<b>6 816</b>	<b>2 815</b>
	<b><u>SDN-del 18.1 Norra Farsta</u></b>	<b><u>35 360</u></b>	<b><u>392</u></b>	<b><u>2 190</u></b>	<b><u>461</u></b>	<b><u>3 906</u></b>	<b><u>3 205</u></b>	<b><u>19 966</u></b>	<b><u>3 802</u></b>	<b><u>1 438</u></b>
<b>21605</b>	GUBBÄNGEN	<b>6 009</b>	<b>77</b>	<b>342</b>	<b>54</b>	<b>501</b>	<b>517</b>	<b>3 744</b>	<b>604</b>	<b>170</b>
2160520	Gubbängstorget	5 231	72	291	46	371	431	3 320	546	154
2160530	Gubbängens Gård	778	5	51	8	130	86	424	58	16
<b>21606</b>	HÖKARÄNGEN	<b>10 304</b>	<b>106</b>	<b>556</b>	<b>127</b>	<b>976</b>	<b>877</b>	<b>6 141</b>	<b>1 184</b>	<b>337</b>
2160620	Västra Hökarängen	5 737	55	275	57	516	533	3 455	701	145
2160630	Söndagsvägen	1 911	21	115	32	202	130	1 124	216	71
2160640	Lingvägen	2 656	30	166	38	258	214	1 562	267	121
<b>21608</b>	SKÖNDAL	<b>10 643</b>	<b>115</b>	<b>808</b>	<b>175</b>	<b>1 437</b>	<b>944</b>	<b>5 409</b>	<b>1 067</b>	<b>688</b>
2160820	Bagarfruvägen	4 352	49	234	55	475	415	2 327	540	257
2160830	Västra Sköndal	1 962	19	157	32	288	190	1 035	178	63
2160840	Norra Sköndal	1 082	7	66	19	150	129	491	126	94
2160850	Stora Sköndal	3 247	40	351	69	524	210	1 556	223	274
<b>21609</b>	SVEDMYRA	<b>3 606</b>	<b>50</b>	<b>239</b>	<b>48</b>	<b>423</b>	<b>279</b>	<b>2 122</b>	<b>353</b>	<b>92</b>
2160920	Södra Svedmyra	2 537	44	186	26	212	176	1 595	245	53
2160930	Norra Svedmyra	1 069	6	53	22	211	103	527	108	39
<b>21610</b>	TALLKROGEN	<b>4 798</b>	<b>44</b>	<b>245</b>	<b>57</b>	<b>569</b>	<b>588</b>	<b>2 550</b>	<b>594</b>	<b>151</b>
2161020	Norra Tallkrogen	1 921	16	91	25	210	156	1 067	287	69
2161030	Södra Tallkrogen	2 877	28	154	32	359	432	1 483	307	82

Omr-kod 5-7 siffror	Stadsdelsomr/SDN-del Basområde	Folkm totalt	Folkmängd 2021 - 12 - 31 i åldern							
			0 år	1 - 5	6	7-15	16-24	25-64	65-79	80- år
	<b><u>SDN-del 18.2 Södra Farsta</u></b>	<b><u>25 498</u></b>	<b><u>332</u></b>	<b><u>1 596</u></b>	<b><u>287</u></b>	<b><u>2 710</u></b>	<b><u>2 482</u></b>	<b><u>13 700</u></b>	<b><u>3 014</u></b>	<b><u>1 377</u></b>
<b>21601</b>	FAGERSJÖ	<b>2 934</b>	<b>36</b>	<b>231</b>	<b>30</b>	<b>391</b>	<b>312</b>	<b>1 619</b>	<b>234</b>	<b>81</b>
2160120	Havsörnstorget	2 229	28	170	23	287	246	1 262	165	48
2160130	Fagersjövägen	705	8	61	7	104	66	357	69	33
<b>21602</b>	FARSTA	<b>14 726</b>	<b>195</b>	<b>903</b>	<b>166</b>	<b>1 551</b>	<b>1 510</b>	<b>7 928</b>	<b>1 748</b>	<b>725</b>
2160210	Farsta Centrum	5	0	0	0	0	0	0	0	0
2160220	Södra Farsta	4 071	32	222	41	420	393	2 223	503	237
2160230	Västra Farsta	2 176	46	186	46	299	149	1 129	237	84
2160240	Östra Farsta	6 173	87	353	49	598	545	3 406	776	359
2160260	Norra Farsta	2 301	30	142	30	234	421	1 168	231	45
<b>21603</b>	FARSTA STRAND	<b>5 493</b>	<b>57</b>	<b>321</b>	<b>62</b>	<b>548</b>	<b>461</b>	<b>2 841</b>	<b>780</b>	<b>423</b>
2160320	Ullerudsbacken	4 316	39	221	45	406	381	2 301	623	300
2160330	Farsta Gård	1 177	18	100	17	142	80	540	157	123
<b>21604</b>	FARSTANÅSET	<b>0</b>	<b>0</b>	<b>0</b>	<b>0</b>	<b>0</b>	<b>0</b>	<b>0</b>	<b>0</b>	<b>0</b>
<b>21607</b>	LARSBODA	<b>2 345</b>	<b>44</b>	<b>141</b>	<b>29</b>	<b>220</b>	<b>199</b>	<b>1 312</b>	<b>252</b>	<b>148</b>
2160720	Västra Larsboda	2 136	41	126	27	196	180	1 213	220	133
2160760	Östra Larsboda	209	5	15	0	24	19	99	32	15

Omr-kod 5-7 siffror	Stadsdelsomr/SDN-del Basområde	Folkm totalt	Folkmängd 2021 - 12 - 31 i åldern							
			0 år	1 - 5	6	7-15	16-24	25-64	65-79	80- år
<b>22. Hägersten - Älvsjö</b>		<b>124 692</b>	<b>1 821</b>	<b>8 004</b>	<b>1 562</b>	<b>13 180</b>	<b>9 811</b>	<b>73 417</b>	<b>13 010</b>	<b>3 887</b>
	<u>SDN-del 21.1 Älvsjö</u>	<u>31 812</u>	<u>349</u>	<u>2 089</u>	<u>464</u>	<u>4 369</u>	<u>2 936</u>	<u>16 995</u>	<u>3 433</u>	<u>1 177</u>
<b>21202</b>	HERRÄNGEN	<b>3 878</b>	<b>29</b>	<b>231</b>	<b>65</b>	<b>783</b>	<b>399</b>	<b>1 854</b>	<b>420</b>	<b>97</b>
2120201	Herrängen V	2 588	17	158	46	516	273	1 230	286	62
2120202	Herrängen Ö	1 290	12	73	19	267	126	624	134	35
<b>21203</b>	LISEBERG	<b>1 514</b>	<b>16</b>	<b>80</b>	<b>12</b>	<b>142</b>	<b>123</b>	<b>616</b>	<b>317</b>	<b>208</b>
<b>21204</b>	LÅNGBRO	<b>7 688</b>	<b>58</b>	<b>485</b>	<b>123</b>	<b>1 241</b>	<b>650</b>	<b>3 760</b>	<b>1 024</b>	<b>347</b>
2120401	Långbro V	3 669	28	216	56	554	271	1 657	622	265
2120402	Långbro Ö	4 019	30	269	67	687	379	2 103	402	82
<b>21205</b>	LÅNGSJÖ	<b>3 020</b>	<b>27</b>	<b>181</b>	<b>56</b>	<b>603</b>	<b>308</b>	<b>1 481</b>	<b>276</b>	<b>88</b>
<b>21206</b>	SOLBERGA	<b>12 288</b>	<b>187</b>	<b>897</b>	<b>159</b>	<b>1 228</b>	<b>1 014</b>	<b>7 355</b>	<b>1 098</b>	<b>350</b>
2120620	Norra Solberga	6 162	75	396	85	630	492	3 701	612	171
2120630	Västra Solberga	635	6	29	10	119	82	318	58	13
2120660	Södra Solberga	5 491	106	472	64	479	440	3 336	428	166
<b>21208</b>	ÄLVSJÖ	<b>1 442</b>	<b>13</b>	<b>81</b>	<b>24</b>	<b>155</b>	<b>245</b>	<b>804</b>	<b>98</b>	<b>22</b>
2120820	Västra Älvsjö	1 077	11	77	22	153	132	571	89	22
2120861	Östra Älvsjö: Ind-omr	73	0	0	0	0	7	61	5	0
2120862	Östra Älvsjö: Mässan	292	0	5	0	0	106	172	5	0
<b>21209</b>	ÖRBY SLOTT	<b>1 982</b>	<b>19</b>	<b>134</b>	<b>25</b>	<b>217</b>	<b>197</b>	<b>1 125</b>	<b>200</b>	<b>65</b>

Omr-kod 5-7 siffror	Stadsdelsomr/SDN-del Basområde	Folkm totalt	Folkmängd 2021 - 12 - 31 i åldern							
			0 år	1 - 5	6	7-15	16-24	25-64	65-79	80- år
	<b><u>SDN-del 22.1 Liljeholmen</u></b>	<b><u>53 608</u></b>	<b><u>971</u></b>	<b><u>3 549</u></b>	<b><u>584</u></b>	<b><u>4 677</u></b>	<b><u>3 675</u></b>	<b><u>33 989</u></b>	<b><u>5 023</u></b>	<b><u>1 140</u></b>
<b>21101</b>	ASPUDDEN	<b>8 994</b>	<b>154</b>	<b>547</b>	<b>114</b>	<b>804</b>	<b>533</b>	<b>5 685</b>	<b>968</b>	<b>189</b>
2110120	Sankt Sigfrid	5 091	101	344	69	440	271	3 343	437	86
2110130	Örnsberg Nord-Öst	1 460	25	76	22	154	102	904	151	26
2110140	Vinterviken	2 275	26	121	21	199	143	1 351	353	61
2110150	Örnsberg Syd-Öst	168	0	6	0	11	17	87	27	16
<b>21102</b>	GRÖNDAL	<b>9 135</b>	<b>145</b>	<b>596</b>	<b>102</b>	<b>851</b>	<b>615</b>	<b>5 295</b>	<b>1 251</b>	<b>280</b>
2110220	Östra Gröndal	7 908	130	523	88	718	510	4 721	987	231
2110230	Ekensberg	1 227	15	73	14	133	105	574	264	49
<b>21106</b>	LILJEHOLMEN	<b>16 761</b>	<b>352</b>	<b>1 350</b>	<b>200</b>	<b>1 639</b>	<b>1 019</b>	<b>10 262</b>	<b>1 541</b>	<b>398</b>
2110620	Nybohov	2 756	39	163	26	200	255	1 620	336	117
2110650	Liljeholmsberget	535	8	34	8	40	13	289	113	30
2110660	Lövholmen	2 071	38	146	19	150	109	1 219	254	136
2110670	Årstaäng	1 367	27	121	17	161	54	873	99	15
2110681	Nyboda Ö <sup>3</sup>	10 028	240	886	130	1 088	588	6 257	739	100
2110682	Nyboda V	5	0	0	0	0	0	5	0	0
<b>21107</b>	MIDSOMMARKRANSEN	<b>11 700</b>	<b>211</b>	<b>700</b>	<b>111</b>	<b>906</b>	<b>815</b>	<b>7 912</b>	<b>849</b>	<b>196</b>
2110720	Svandammen	5 295	88	302	47	358	351	3 609	440	100
2110730	Fastlagsvägen	2 617	46	160	24	232	184	1 705	219	47
2110740	Telefonplan	2 690	46	116	25	197	178	1 926	157	45
2110760	Telefonfabriken	1 098	31	122	15	119	102	672	33	5
<b>21109</b>	VÄSTBERGA	<b>6 709</b>	<b>106</b>	<b>343</b>	<b>57</b>	<b>459</b>	<b>678</b>	<b>4 602</b>	<b>393</b>	<b>71</b>
2110920	Karusellvägen	1 722	28	85	12	94	244	1 092	136	31
2110930	Korpmossen	946	9	46	12	145	129	490	96	19
2110940	Hökmossen	1 518	15	51	12	70	122	1 140	90	18
2110960	Mikrofonvägen	2 410	54	160	21	150	178	1 782	62	5
2110970	Västberga Gård	42	0	0	0	0	0	35	7	0
2110980	Vretensborg	66	0	0	0	0	5	58	0	0
2110990	Upplagsvägen	5	0	0	0	0	0	5	0	0
2110370	Örnsberg Syd-Väst <sup>4</sup>	309	5	13	0	18	15	233	21	6

3) Bostadsområdet Liljeholmskajen ingår i Nyboda Ö

4) Örnsberg Syd-Väst ligger geografiskt i stadsdelen Hägersten, men befolkningen räknas till SDN-del Liljeholmen

Omr-kod	STADSDEL	Folkm	Folkmängd 2021 - 12 - 31 i åldern							
			totalt	0 år	1 - 5	6	7-15	16-24	25-64	65-79 80- år
<b>5-7 siffror</b>	<b>Basområde</b>									
	<b><u>SDN-del 23.1 Norra Hägersten</u></b>	<b><u>13 942</u></b>	<b><u>137</u></b>	<b><u>842</u></b>	<b><u>224</u></b>	<b><u>1 992</u></b>	<b><u>1 293</u></b>	<b><u>7 048</u></b>	<b><u>1 844</u></b>	<b><u>562</u></b>
<b>21103</b>	<b>HÄGERSTEN<sup>4</sup></b>	<b>9 525</b>	<b>108</b>	<b>592</b>	<b>154</b>	<b>1 222</b>	<b>809</b>	<b>4 897</b>	<b>1 322</b>	<b>421</b>
2110310	Axelsbergs Torg	207	0	0	0	0	5	22	108	72
2110320	Klubbacken	1 128	22	36	10	55	64	729	160	52
2110330	Axelsberg Syd-Öst	1 237	13	87	26	146	124	652	136	53
2110340	Stensborg	1 201	8	69	12	179	154	603	136	40
2110350	Sankt Mickelsgatan	2 004	18	132	36	325	206	997	236	54
2110360	Örnsbergs Industriomr	1 220	23	143	29	218	46	651	91	19
2110380	Hägerstenshamnen	882	12	62	13	103	51	431	171	39
2110390	Axelsberg Nord	1 646	12	63	28	194	161	812	284	92
<b>21108</b>	<b>MÄLARHÖJDEN</b>	<b>4 417</b>	<b>29</b>	<b>250</b>	<b>70</b>	<b>770</b>	<b>484</b>	<b>2 151</b>	<b>522</b>	<b>141</b>
2110810	Norra Mälarhöjden	3 764	23	196	58	672	420	1 806	462	127
2110820	Gulddragaren	653	6	54	12	98	64	345	60	14
	<b><u>SDN-del 23.2 Södra Hägersten</u></b>	<b><u>25 330</u></b>	<b><u>364</u></b>	<b><u>1 524</u></b>	<b><u>290</u></b>	<b><u>2 142</u></b>	<b><u>1 907</u></b>	<b><u>15 385</u></b>	<b><u>2 710</u></b>	<b><u>1 008</u></b>
<b>21105</b>	<b>HÄGERSTENSÅSEN</b>	<b>8 150</b>	<b>124</b>	<b>445</b>	<b>82</b>	<b>605</b>	<b>661</b>	<b>5 347</b>	<b>718</b>	<b>168</b>
2110520	Norra Hägerstensåsen	2 020	23	106	16	121	167	1 353	198	36
2110530	Södra Hägerstensåsen	6 130	101	339	66	484	494	3 994	520	132
<b>21201</b>	<b>FRUÄNGEN</b>	<b>9 748</b>	<b>131</b>	<b>644</b>	<b>109</b>	<b>854</b>	<b>689</b>	<b>5 761</b>	<b>1 063</b>	<b>497</b>
<b>21207</b>	<b>VÅSTERTORP</b>	<b>7 432</b>	<b>109</b>	<b>435</b>	<b>99</b>	<b>683</b>	<b>557</b>	<b>4 277</b>	<b>929</b>	<b>343</b>

4) stadsdelen HÄGERSTEN exkl basområdet Örnsberg Syd-Väst

Omr-kod	STADSDEL	Folkm	Folkmängd 2021 - 12 - 31 i åldern								
5-7 siffror	Basområde	totalt	0 år	1 - 5	6	7-15	16-24	25-64	65-79	80- år	
<b>24. Skärholmen</b>		<b>36 759</b>	<b>392</b>	<b>2 242</b>	<b>464</b>	<b>4 237</b>	<b>4 217</b>	<b>20 056</b>	<b>3 693</b>	<b>1 458</b>	
<b><u>SDN-del 24.1 Skärholmen</u></b>		<b><u>36 759</u></b>	<b><u>392</u></b>	<b><u>2 242</u></b>	<b><u>464</u></b>	<b><u>4 237</u></b>	<b><u>4 217</u></b>	<b><u>20 056</u></b>	<b><u>3 693</u></b>	<b><u>1 458</u></b>	
<b>21701</b>	BREDÄNG	<b>10 426</b>	<b>122</b>	<b>641</b>	<b>124</b>	<b>1 116</b>	<b>1 181</b>	<b>5 904</b>	<b>977</b>	<b>361</b>	
2170120	Bredängs Allé	8 914	115	582	108	935	949	5 092	831	302	
2170130	Yttre Bredäng	1 512	7	59	16	181	232	812	146	59	
2170160	Södra Bredäng	0	0	0	0	0	0	0	0	0	
<b>21702</b>	SÄTRA	<b>7 577</b>	<b>74</b>	<b>454</b>	<b>97</b>	<b>924</b>	<b>803</b>	<b>4 024</b>	<b>826</b>	<b>375</b>	
2170220	Sätra Torg	5 654	54	336	67	627	578	3 092	632	268	
2170230	Norra Sätra	1 916	20	118	30	297	225	926	193	107	
2170260	Södra Sätra	7	0	0	0	0	0	6	0	0	
<b>21703</b>	SKÄRHOLMEN	<b>8 783</b>	<b>85</b>	<b>486</b>	<b>102</b>	<b>980</b>	<b>1 087</b>	<b>4 578</b>	<b>1 024</b>	<b>441</b>	
2170310	Skärholmens Centrum	1 045	7	51	9	94	105	470	172	137	
2170321	Skärholmens Gård	869	6	40	11	113	116	454	93	36	
2170322	Mellersta Skärholmen	5 650	63	331	65	622	682	3 034	635	218	
2170330	Södra Skärholmen	1 219	9	64	17	151	184	620	124	50	
<b>21704</b>	VÅRBERG	<b>9 973</b>	<b>111</b>	<b>661</b>	<b>141</b>	<b>1 217</b>	<b>1 146</b>	<b>5 550</b>	<b>866</b>	<b>281</b>	
2170420	Östra Vårberg	8 005	96	566	117	974	900	4 583	602	167	
2170430	Västra Vårberg	1 968	15	95	24	243	246	967	264	114	
<b>På kommunen skrivna</b>		<b>2 598</b>	<b>15</b>	<b>79</b>	<b>12</b>	<b>143</b>	<b>180</b>	<b>1 945</b>	<b>193</b>	<b>31</b>	

**Tabell 3 Folkmängd 2021-12-31 områdesvis**

Kod	Benämning	Folkm	Folkmängd 2021- 12 - 31 i åldern							
		totalt	0 år	1 - 5	6	7-15	16-24	25-64	65-79	80- år
<b>0</b>	<b>HELA STADEN</b>	<b>978 770</b>	<b>12 650</b>	<b>55 531</b>	<b>10 577</b>	<b>95 050</b>	<b>89 120</b>	<b>564 284</b>	<b>115 256</b>	<b>36 302</b>
<b>1</b>	<b>INRE STADEN</b>	<b>354 750</b>	<b>4 648</b>	<b>16 581</b>	<b>2 802</b>	<b>25 359</b>	<b>29 230</b>	<b>210 122</b>	<b>50 614</b>	<b>15 394</b>
<b>10</b>	<b>GAMLA STAN-CITYOMRÅDET</b>	<b>5 306</b>	<b>42</b>	<b>145</b>	<b>32</b>	<b>370</b>	<b>457</b>	<b>3 104</b>	<b>911</b>	<b>245</b>
101	<i>Stockholms domkyrkodistrikt</i>	5 306	42	145	32	370	457	3 104	911	245
<b>10101</b>	<b>Storkyrkan</b>	<b>3 175</b>	<b>24</b>	<b>83</b>	<b>19</b>	<b>239</b>	<b>297</b>	<b>1 744</b>	<b>607</b>	<b>162</b>
1010110	Tre Kronor	27	0	0	0	0	5	16	5	0
1010120	Skeppsbron	467	5	8	5	29	51	276	77	19
1010130	Munkbron	1 174	9	49	10	100	109	674	185	38
1010140	Stortorget	1 507	10	26	6	109	133	778	341	104
<b>10102</b>	<b>Klara</b>	<b>1 863</b>	<b>18</b>	<b>55</b>	<b>12</b>	<b>122</b>	<b>143</b>	<b>1 160</b>	<b>275</b>	<b>78</b>
1010201	Centralstationen N	229	5	6	0	5	12	98	76	29
1010202	Centralstationen S	0	0	0	0	0	0	0	0	0
1010210	Tegelbacken	300	0	16	0	21	22	182	40	15
1010220	Klara Kyrka	161	0	0	0	10	11	83	35	18
1010230	Centralposten	402	5	12	5	36	36	257	47	8
1010240	Oscarsteatern	150	0	0	0	5	15	108	18	0
1010250	Brunkeberg	184	5	7	0	21	17	119	14	0
1010260	Hötorgscity	32	0	0	0	0	0	28	0	0
1010270	Hötorget	27	0	0	0	0	0	20	5	0
1010280	Sergels Torg	0	0	0	0	0	0	0	0	0
1010290	Oxtorget	376	5	9	5	24	29	263	40	5
<b>10103</b>	<b>Jakob</b>	<b>268</b>	<b>0</b>	<b>7</b>	<b>0</b>	<b>9</b>	<b>17</b>	<b>200</b>	<b>29</b>	<b>5</b>
1010310	Norrländsgatan	175	0	6	0	0	12	139	15	0
1010320	Gallerian	6	0	0	0	0	0	6	0	0
1010330	Norrmalmstorg	5	0	0	0	0	0	5	0	0
1010340	Kungsträdgården	16	0	0	0	0	0	12	0	0
1010350	Blasieholmen	5	0	0	0	0	0	0	0	0
1010360	Skeppsholmen	63	0	0	0	7	5	36	11	5



Kod	Benämning	Folkm	Folkmängd 2021 - 12 - 31 i åldern							
		totalt	0 år	1 - 5	6	7-15	16-24	25-64	65-79	80- år
<b>11</b>	<b>VASASTADSOMRÅDET</b>	<b>68 613</b>	<b>1 151</b>	<b>3 377</b>	<b>554</b>	<b>4 778</b>	<b>5 446</b>	<b>41 800</b>	<b>9 057</b>	<b>2 450</b>
111	Stockholms Sankt Johannes	12 330	205	595	97	844	834	7 533	1 669	553
<b>11101</b>	<b>Södra Johannes</b>	<b>2 145</b>	<b>45</b>	<b>110</b>	<b>11</b>	<b>134</b>	<b>142</b>	<b>1 266</b>	<b>345</b>	<b>92</b>
1110111	Brunnsgatan N	450	11	22	0	27	35	305	47	0
1110112	Brunnsgatan S	530	13	19	5	38	24	257	131	45
1110120	Johannes Kyrka	1 165	21	69	7	69	83	704	167	45
<b>11102</b>	<b>Norra Johannes</b>	<b>10 185</b>	<b>160</b>	<b>485</b>	<b>86</b>	<b>710</b>	<b>692</b>	<b>6 267</b>	<b>1 324</b>	<b>461</b>
1110210	Wenner Gren Center	399	8	44	7	19	0	316	5	0
1110220	Vanadislunden	4 958	82	216	45	324	339	3 148	566	238
1110230	Surbrunnssområdet	2 796	37	126	19	224	202	1 674	381	133
1110240	Norra Real	1 688	30	86	12	121	126	929	314	70
1110250	Elverket	344	5	13	5	22	25	200	59	19
112	Stockholms Adolf Fredrik	8 847	128	389	62	607	813	5 424	1 150	274
<b>11201</b>	<b>Södra Adolf Fredrik</b>	<b>4 374</b>	<b>58</b>	<b>171</b>	<b>30</b>	<b>254</b>	<b>432</b>	<b>2 681</b>	<b>605</b>	<b>143</b>
1120110	Tegnerlunden	1 827	28	70	11	95	181	1 154	241	47
1120120	Tandläkarhögskolan	421	5	11	0	29	53	224	65	35
1120131	Norra Bantorget Ö	992	10	38	8	66	97	622	131	20
1120132	Norra Bantorget V	0	0	0	0	0	0	0	0	0
1120140	Adolf Fredriks Kyrka	495	6	16	5	29	48	288	80	23
1120150	Skandiahuset	638	11	36	5	35	53	392	88	18
<b>11202</b>	<b>Norra Adolf Fredrik</b>	<b>4 473</b>	<b>70</b>	<b>218</b>	<b>32</b>	<b>353</b>	<b>381</b>	<b>2 743</b>	<b>545</b>	<b>131</b>
1120210	Kungsstenen	2 763	42	147	22	237	238	1 662	332	83
1120220	Saltmätargatan	376	5	15	5	32	38	229	41	14
1120230	Sjökatten	1 334	24	56	7	84	105	852	172	34

Kod	Benämning	Folkm	Folkmängd 2021 - 12 - 31 i åldern							
		totalt	0 år	1 - 5	6	7-15	16-24	25-64	65-79	80- år
113	Stockholms Gustav Vasa	15 189	235	691	128	1 134	1 260	8 889	2 193	659
<b>11301</b>	<b>Gustav Vasa</b>	<b>15 189</b>	<b>235</b>	<b>691</b>	<b>128</b>	<b>1 134</b>	<b>1 260</b>	<b>8 889</b>	<b>2 193</b>	<b>659</b>
1130110	Atlasområdet	2 101	31	87	13	79	164	1 456	226	45
1130120	Gustav Vasa Kyrka	4 533	84	242	44	351	312	2 446	822	232
1130130	Observatoriegatan	3 904	62	177	34	348	329	2 265	527	162
1130140	Sabbatsberg	1 736	16	78	24	189	194	953	180	102
1130150	Polstjärnan	1 233	25	49	7	62	111	797	152	30
1130160	Observatorielunden	54	0	0	0	5	13	29	8	0
1130170	Betlehems kyrkan	1 628	17	57	6	102	137	943	278	88
114	Stockholms Sankt Matteus	32 247	583	1 702	267	2 193	2 539	19 954	4 045	964
<b>11401</b>	<b>Östra Matteus</b>	<b>13 500</b>	<b>221</b>	<b>698</b>	<b>114</b>	<b>997</b>	<b>1 013</b>	<b>8 180</b>	<b>1 865</b>	<b>412</b>
1140110	Norrtull	158	0	5	0	6	15	117	9	7
1140120	Tre Liljor	4 401	55	231	37	336	335	2 566	682	159
1140130	Matteus Kyrka	3 339	64	184	28	232	248	2 066	425	92
1140140	Hälsingehöjden	3 576	63	171	31	282	263	2 152	514	100
1140150	Centralgaraget	2 026	39	108	18	141	152	1 279	235	54
<b>11402</b>	<b>Västra Matteus</b>	<b>18 747</b>	<b>362</b>	<b>1 004</b>	<b>153</b>	<b>1 196</b>	<b>1 526</b>	<b>11 774</b>	<b>2 180</b>	<b>552</b>
1140211	Hagastaden	2 343	60	160	15	147	157	1 745	55	5
1140212	Hudiksvallsgatan	356	5	12	0	18	30	218	60	14
1140220	Birkagården	1 822	25	62	9	116	336	1 087	161	26
1140230	Rörstrand	7 172	148	373	56	419	460	4 517	997	202
1140240	Rödaberget	4 782	91	283	54	343	340	2 845	578	248
1140250	S:t Eriksplan	2 272	35	114	18	153	203	1 362	329	58

Kod	Benämning	Folkm	Folkmängd 2021 - 12 - 31 i åldern							
		totalt	0 år	1 - 5	6	7-15	16-24	25-64	65-79	80- år
<b>12</b>	<b>ÖSTERMALMSOMRÅDET</b>	<b>83 057</b>	<b>1 015</b>	<b>4 020</b>	<b>672</b>	<b>5 754</b>	<b>8 868</b>	<b>45 923</b>	<b>12 397</b>	<b>4 408</b>
121	Stockholms Engelbrekt	32 104	440	1 790	299	2 251	4 358	18 565	3 377	1 024
<b>12101</b>	<b>Engelbrekts k:a</b>	<b>12 390</b>	<b>163</b>	<b>618</b>	<b>121</b>	<b>1 026</b>	<b>1 061</b>	<b>6 543</b>	<b>2 159</b>	<b>699</b>
1210110	Roslagstull	3 019	51	145	25	194	280	1 802	416	106
1210120	Lärkstaden	2 420	31	121	21	206	211	1 180	483	167
1210131	Danderydsplan V	1 590	23	87	17	156	115	856	258	78
1210132	Danderydsplan Ö	1 219	10	60	16	105	109	585	264	70
1210140	Eriksberg	1 700	22	99	20	169	152	830	319	89
1210151	Stureplan Ö	111	0	6	0	5	10	65	22	5
1210152	Stureplan V	0	0	0	0	0	0	0	0	0
1210161	Humlegården Ö	655	8	26	6	69	49	359	113	25
1210162	Humlegården V	0	0	0	0	0	0	0	0	0
1210171	Stureparken Ö	907	5	39	7	64	79	486	135	93
1210172	Stureparken V	767	14	35	8	59	56	378	149	68
<b>12102</b>	<b>Tekniska Högskolan</b>	<b>5 503</b>	<b>34</b>	<b>149</b>	<b>24</b>	<b>254</b>	<b>1 303</b>	<b>3 251</b>	<b>339</b>	<b>149</b>
1210210	Roslagstulls Sjukhus	2 255	6	77	12	167	411	1 249	223	110
1210220	Östra Station	1 940	23	38	11	74	356	1 291	108	39
1210231	Lill Jansskogen Ö	0	0	0	0	0	0	0	0	0
1210232	Lill Jansskogen V	1 306	5	34	0	13	536	709	8	0
<b>12103</b>	<b>Universitetet</b>	<b>4 731</b>	<b>33</b>	<b>102</b>	<b>12</b>	<b>132</b>	<b>1 387</b>	<b>2 854</b>	<b>167</b>	<b>44</b>
1210320	Ekhagen	4 325	27	89	12	107	1 247	2 690	117	36
1210330	Frescati	59	0	0	0	5	5	36	9	5
1210340	Albano	188	0	5	0	0	118	64	0	0
1210350	Stora Skuggan	159	5	8	0	19	18	64	40	5
<b>12104</b>	<b>Hjorthagen-Värtahamnen</b>	<b>9 480</b>	<b>210</b>	<b>921</b>	<b>142</b>	<b>839</b>	<b>607</b>	<b>5 917</b>	<b>712</b>	<b>132</b>
1210410	Centrala Hjorthagen	2 396	36	105	21	156	178	1 539	288	73
1210421	Storängstorget	2 432	66	279	32	213	209	1 518	102	13
1210422	Husarviksparken	4 110	94	481	82	438	201	2 482	291	41
1210423	Ropsten	533	14	56	7	32	19	371	30	5
1210431	Norra Hamnvägen	6	0	0	0	0	0	6	0	0
1210432	Södra Hamnvägen	5	0	0	0	0	0	0	0	0

Kod	Benämning	Folkm	Folkmängd 2021 - 12 - 31 i åldern							
		totalt	0 år	1 - 5	6	7-15	16-24	25-64	65-79	80- år
122	<i>Stockholms Hedvig Eleonora</i>	11 202	128	525	66	697	986	6 197	1 959	644
<b>12201</b>	<b>Hedvig Eleonora</b>	<b>11 202</b>	<b>128</b>	<b>525</b>	<b>66</b>	<b>697</b>	<b>986</b>	<b>6 197</b>	<b>1 959</b>	<b>644</b>
1220110	Östermalmshallen	366	5	16	0	24	30	207	59	25
1220120	Dramatiska Teatern	436	0	22	0	27	31	243	91	19
1220130	Östermalmstorg	2 796	35	107	20	177	249	1 524	527	157
1220140	Skvalberget	471	5	16	0	14	33	285	92	27
1220150	Tyskbagarområdet	4 313	56	226	27	265	391	2 373	715	260
1220160	Hedvig Eleonora Kyrka	1 045	9	55	5	63	91	590	183	50
1220170	Kronkvarnen	1 775	19	83	12	127	161	975	292	106
123	<i>Stockholms Oscar</i>	39 751	447	1 705	307	2 806	3 524	21 161	7 061	2 740
<b>12301</b>	<b>Oscars k:a</b>	<b>16 159</b>	<b>185</b>	<b>719</b>	<b>130</b>	<b>1 226</b>	<b>1 385</b>	<b>8 004</b>	<b>3 232</b>	<b>1 278</b>
1230110	Karlaplan	1 262	11	45	8	108	123	516	330	121
1230120	Historiska Muséet	2 957	40	152	31	170	272	1 566	510	216
1230130	Strandvägen	4 585	63	227	36	361	381	2 449	831	237
1230140	Oscarskyrkan	2 343	20	117	16	159	190	1 067	541	233
1230150	Garnisonen	9	0	0	0	0	0	9	0	0
1230161	Gustav Adolfskyrkan V	2 610	25	92	19	201	212	1 189	580	292
1230162	Gustav Adolfskyrkan Ö	2 386	26	86	20	227	207	1 205	436	179
1230170	Diplomatstaden	7	0	0	0	0	0	5	5	0
<b>12302</b>	<b>Djurgården</b>	<b>826</b>	<b>5</b>	<b>32</b>	<b>6</b>	<b>74</b>	<b>66</b>	<b>388</b>	<b>186</b>	<b>69</b>
1230210	Djurgårdsstaden	418	0	11	5	24	33	203	105	38
1230220	Södra Djurgården	408	5	21	5	50	33	185	81	31
<b>12303</b>	<b>Gärdet</b>	<b>22 766</b>	<b>257</b>	<b>954</b>	<b>171</b>	<b>1 506</b>	<b>2 073</b>	<b>12 769</b>	<b>3 643</b>	<b>1 393</b>
1230300	Hästgardet	2 618	38	154	30	277	217	1 324	420	158
1230310	Olaus Petri Kyrka	3 900	37	172	34	241	279	2 135	715	287
1230320	Tessinparken	4 068	51	152	26	249	280	2 190	825	295
1230330	Smedsbacken	5 822	54	147	27	217	706	3 634	766	271
1230340	Fågelberget	0	0	0	0	0	0	0	0	0
1230350	Kampementsbacken**	2 069	12	52	8	125	213	994	422	243
1230360	Öregrundsgatan	2 592	29	132	16	189	275	1 474	351	126
1230370	Tegeludden	1 563	36	134	29	192	85	954	123	10
1230380	Frihamnen	5	0	0	0	0	0	5	0	0
1230390	Ladugårdsgärdet	129	0	11	0	16	18	59	21	5

\*\* här ingår de boende på Norra Djurgården

Kod	Benämning	Folkm	Folkmängd 2021 - 12 - 31 i åldern							
		totalt	0 år	1 - 5	6	7-15	16-24	25-64	65-79	80- år
<b>13</b>	<b>KUNGSHOLMSOMRÅDET</b>	<b>70 760</b>	<b>996</b>	<b>3 311</b>	<b>514</b>	<b>4 574</b>	<b>4 897</b>	<b>44 239</b>	<b>9 329</b>	<b>2 900</b>
131	Kungsholmen	19 772	221	778	125	1 211	1 441	11 584	3 326	1 086
<b>13101</b>	<b>Kungsholm</b>	<b>19 772</b>	<b>221</b>	<b>778</b>	<b>125</b>	<b>1 211</b>	<b>1 441</b>	<b>11 584</b>	<b>3 326</b>	<b>1 086</b>
1310100	Stadshuset	219	0	0	0	0	0	10	80	127
1310110	Eira	2 514	19	80	10	191	215	1 289	532	178
1310120	Kungsklippan	4 150	43	148	22	227	296	2 653	600	161
1310130	Kungsbroplan	1 666	23	84	18	140	104	987	254	56
1310140	Tekniska Nämndhuset	216	0	14	5	10	8	115	54	10
1310150	Landstingshuset	1 971	16	66	9	96	146	1 152	359	127
1310160	Pontonjärparken	2 903	44	112	13	128	214	1 747	505	140
1310170	S:t Eriks Sjukhus	1 659	19	80	19	142	118	824	336	121
1310180	Wargentinsgatan	2 632	29	116	19	155	201	1 706	320	86
1310190	Kronoberg	1 842	26	78	12	121	138	1 101	286	80
132	Stockholms Sankt Göran	41 686	668	2 084	322	2 598	2 771	26 847	4 843	1 553
<b>13201</b>	<b>Östra S:t Göran</b>	<b>16 752</b>	<b>275</b>	<b>719</b>	<b>106</b>	<b>887</b>	<b>1 111</b>	<b>10 812</b>	<b>2 125</b>	<b>717</b>
1320110	Karlsvik	2 486	51	133	19	151	127	1 631	296	78
1320120	Hemmet	1 277	22	50	6	77	82	818	176	46
1320130	Fridhemsplan	1 286	10	45	17	99	106	785	161	63
1320140	S:t Eriksgatan	5 387	78	225	33	289	407	3 349	733	273
1320150	Alströmergatan	6 316	114	266	31	271	389	4 229	759	257
<b>13202</b>	<b>Marieberg</b>	<b>3 281</b>	<b>41</b>	<b>131</b>	<b>19</b>	<b>241</b>	<b>216</b>	<b>1 743</b>	<b>614</b>	<b>276</b>
1320210	Rålambshov	1 132	22	57	8	85	58	613	198	91
1320220	Svedbergsplan	967	10	33	5	68	68	605	138	40
1320230	Centrala Marieberg	73	0	5	0	5	7	42	11	5
1320240	Mariebergsparken	1 109	7	37	6	85	83	483	267	141

Kod	Benämning	Folkm	Folkmängd 2021 - 12 - 31 i åldern							
		totalt	0 år	1 - 5	6	7-15	16-24	25-64	65-79	80- år
<b>13203</b>	<b>Stadshagen</b>	<b>8 305</b>	<b>154</b>	<b>593</b>	<b>95</b>	<b>705</b>	<b>571</b>	<b>5 332</b>	<b>707</b>	<b>148</b>
1320310	Östra Stadshagen	1 638	10	36	5	37	239	1 029	210	72
1320320	S:t Görans Sjukhus	1 675	27	120	17	121	75	1 074	198	43
1320330	Lindhagensplan	0	0	0	0	0	0	0	0	0
1320340	Östra Hornsberg	4 992	117	437	73	547	257	3 229	299	33
<b>13204</b>	<b>Kristineberg</b>	<b>7 999</b>	<b>136</b>	<b>475</b>	<b>77</b>	<b>584</b>	<b>515</b>	<b>5 274</b>	<b>768</b>	<b>170</b>
1320410	Västra Kristineberg	3 650	55	177	23	207	265	2 447	371	105
1320420	Thorildsplan	2 654	44	104	21	151	188	1 858	232	56
1320430	Västra Hornsberg	1 695	37	194	33	226	62	969	165	9
<b>13205</b>	<b>Fredhäll</b>	<b>5 349</b>	<b>62</b>	<b>166</b>	<b>25</b>	<b>181</b>	<b>358</b>	<b>3 686</b>	<b>629</b>	<b>242</b>
1320500	Fredhäll	5 349	62	166	25	181	358	3 686	629	242
<i>133</i>	<i>Essinge</i>	<i>9 302</i>	<i>107</i>	<i>449</i>	<i>67</i>	<i>765</i>	<i>685</i>	<i>5 808</i>	<i>1 160</i>	<i>261</i>
<b>13301</b>	<b>Lilla Essingen</b>	<b>4 816</b>	<b>66</b>	<b>231</b>	<b>28</b>	<b>275</b>	<b>302</b>	<b>3 198</b>	<b>607</b>	<b>109</b>
1330100	Lilla Essingen	4 816	66	231	28	275	302	3 198	607	109
<b>13302</b>	<b>Stora Essingen</b>	<b>4 486</b>	<b>41</b>	<b>218</b>	<b>39</b>	<b>490</b>	<b>383</b>	<b>2 610</b>	<b>553</b>	<b>152</b>
1330200	Stora Essingen	4 486	41	218	39	490	383	2 610	553	152

Kod	Benämning	Folkm	Folkmängd 2021 - 12 - 31 i åldern							
		totalt	0 år	1 - 5	6	7-15	16-24	25-64	65-79	80- år
<b>14</b>	<b>SÖDERMALMSOMRÅDET</b>	<b>127 014</b>	<b>1 444</b>	<b>5 728</b>	<b>1 030</b>	<b>9 883</b>	<b>9 562</b>	<b>75 056</b>	<b>18 920</b>	<b>5 391</b>
141	Stockholms Maria Magdalena	19 556	212	860	167	1 489	1 402	11 294	3 304	828
<b>14101</b>	<b>Mariatorget</b>	<b>14 941</b>	<b>168</b>	<b>643</b>	<b>121</b>	<b>1 071</b>	<b>984</b>	<b>8 818</b>	<b>2 512</b>	<b>624</b>
1410110	Mariaberget	2 734	29	106	10	132	190	1 669	472	126
1410120	Maria Kyrka	3 652	39	140	26	266	228	2 112	664	177
1410130	Swedenborgsgatan	5 398	66	240	59	392	355	3 190	881	215
1410140	Gullfjärdsplan	1 507	13	54	8	118	111	848	288	67
1410150	Bergsgruvan	1 650	21	103	18	163	100	999	207	39
<b>14102</b>	<b>Södra Station</b>	<b>4 615</b>	<b>44</b>	<b>217</b>	<b>46</b>	<b>418</b>	<b>418</b>	<b>2 476</b>	<b>792</b>	<b>204</b>
1410210	Södra Station Väst	1 853	19	100	19	181	190	1 013	270	61
1410220	Södra Station Öst	2 762	25	117	27	237	228	1 463	522	143
142	Högalid	31 675	354	1 332	251	2 102	2 200	18 867	4 863	1 706
<b>14201</b>	<b>Norra Högalid</b>	<b>13 801</b>	<b>173</b>	<b>504</b>	<b>89</b>	<b>667</b>	<b>866</b>	<b>8 950</b>	<b>1 903</b>	<b>649</b>
1420110	Högalidskyrkan	5 159	88	254	40	316	284	3 185	721	271
1420120	Skinnarviksringen	2 430	22	61	9	88	174	1 634	324	118
1420130	Ludvigsberg	1 197	6	52	14	107	77	597	244	100
1420140	Bergsund	5 015	57	137	26	156	331	3 534	614	160
<b>14202</b>	<b>Mellersta Högalid</b>	<b>11 074</b>	<b>120</b>	<b>511</b>	<b>95</b>	<b>836</b>	<b>836</b>	<b>6 445</b>	<b>1 691</b>	<b>540</b>
1420210	Hornstull	4 505	45	209	41	362	340	2 476	724	308
1420220	Bysistäppan	2 028	14	97	12	148	146	1 180	332	99
1420230	Södra Nämndhuset	2 309	29	93	15	139	151	1 511	325	46
1420240	Zinkensdamm	2 232	32	112	27	187	199	1 278	310	87
<b>14203</b>	<b>Södra Högalid</b>	<b>4 277</b>	<b>35</b>	<b>193</b>	<b>35</b>	<b>400</b>	<b>354</b>	<b>2 239</b>	<b>709</b>	<b>312</b>
1420310	Södersjukhuset	493	5	14	5	30	55	321	54	12
1420320	Tanto	1 351	5	66	10	145	88	620	266	152
1420330	Sköldgatan Syd	1 329	16	65	11	109	124	767	201	36
1420350	Tantolunden	74	0	11	0	13	12	34	5	0
1420360	Sköldgatan Nord	1 030	12	37	9	103	75	497	185	112
<b>14204</b>	<b>Reimersholme-Långholmen</b>	<b>2 523</b>	<b>26</b>	<b>124</b>	<b>32</b>	<b>199</b>	<b>144</b>	<b>1 233</b>	<b>560</b>	<b>205</b>
1420410	Långholmen	156	0	7	0	19	13	80	33	5
1420420	Reimersholme	2 367	26	117	31	180	131	1 153	527	202

Kod	Benämning	Folkm	Folkmängd 2021 - 12 - 31 i åldern							
		totalt	0 år	1 - 5	6	7-15	16-24	25-64	65-79	80- år
143	Stockholms Katarina	35 287	353	1 372	238	2 309	2 893	21 416	5 260	1 446
<b>14301</b>	<b>Västra Katarina</b>	<b>14 566</b>	<b>140</b>	<b>523</b>	<b>95</b>	<b>907</b>	<b>1 324</b>	<b>8 561</b>	<b>2 234</b>	<b>782</b>
1430120	Västra Åsö	1 934	9	53	7	121	307	972	357	108
1430130	Blekingetäppan	2 519	25	122	18	173	206	1 524	365	86
1430140	Helgalunden	4 743	57	172	23	286	342	2 831	678	354
1430150	Eriksdal	2 069	11	47	10	80	124	1 294	421	82
1430160	Åsötorget	1 455	13	49	18	92	173	948	140	22
1430170	Skanstull	0	0	0	0	0	0	0	0	0
1430180	Rosenlund	1 846	25	80	19	155	172	992	273	130
<b>14302</b>	<b>Östra Katarina</b>	<b>20 721</b>	<b>213</b>	<b>849</b>	<b>143</b>	<b>1 402</b>	<b>1 569</b>	<b>12 855</b>	<b>3 026</b>	<b>664</b>
1430210	Mosebacke	2 208	23	102	11	150	182	1 371	305	64
1430220	Östra Åsö	5 125	46	220	30	335	436	3 186	709	163
1430230	Katarina Kyrka	2 478	25	97	20	164	200	1 429	453	90
1430240	Bjurholmsplan	5 884	68	233	36	360	411	3 794	823	159
1430250	Nytorget	5 021	51	197	46	393	340	3 074	732	188
1430260	Stadsgården	5	0	0	0	0	0	0	5	0



Kod	Benämning	Folkm	Folkmängd 2021 - 12 - 31 i åldern							
		totalt	0 år	1 - 5	6	7-15	16-24	25-64	65-79	80- år
<b>144</b>	<b>Stockholms Sofia</b>	<b>40 496</b>	<b>525</b>	<b>2 164</b>	<b>374</b>	<b>3 983</b>	<b>3 067</b>	<b>23 479</b>	<b>5 493</b>	<b>1 411</b>
<b>14401</b>	<b>Norra Sofia</b>	<b>8 262</b>	<b>105</b>	<b>335</b>	<b>44</b>	<b>569</b>	<b>618</b>	<b>5 107</b>	<b>1 156</b>	<b>328</b>
1440110	Ersta	951	9	22	5	49	106	548	159	54
1440120	Sofia Kyrka	7 311	96	313	40	520	512	4 559	997	274
1440130	Masthamnen	0	0	0	0	0	0	0	0	0
<b>14402</b>	<b>Södra Sofia</b>	<b>11 760</b>	<b>104</b>	<b>526</b>	<b>105</b>	<b>1 007</b>	<b>894</b>	<b>6 181</b>	<b>2 254</b>	<b>689</b>
1440210	Tullgården	1 300	14	48	13	69	98	809	216	33
1440220	Vita Bergen	3 212	29	121	29	259	265	1 918	472	119
1440230	Blecktorner	2 340	20	100	16	169	150	1 349	416	120
1440240	Vintertullen	1 558	13	95	14	185	157	610	330	154
1440250	Barnängen	2 167	19	125	23	205	126	938	539	192
1440260	Mjårdgränd	1 183	9	37	10	120	98	557	281	71
<b>14403</b>	<b>Södra Hammarbyhamnen</b>	<b>20 474</b>	<b>316</b>	<b>1 303</b>	<b>225</b>	<b>2 407</b>	<b>1 555</b>	<b>12 191</b>	<b>2 083</b>	<b>394</b>
1440311	Danviksklippan	2 553	33	146	26	244	158	1 469	401	76
1440312	Sickla Udde	5 421	79	345	58	683	411	3 185	566	94
1440321	Luma	7 166	100	441	66	890	589	4 256	669	155
1440322	Mårtensdal	5 334	104	371	75	590	397	3 281	447	69

Kod	Benämning	Folkm	Folkmängd 2021 - 12 - 31 i åldern							
		totalt	0 år	1 - 5	6	7-15	16-24	25-64	65-79	80- år
<b>2</b>	<b>YTTRE STADEN</b>	<b>621 422</b>	<b>7 987</b>	<b>38 871</b>	<b>7 763</b>	<b>69 548</b>	<b>59 710</b>	<b>352 217</b>	<b>64 449</b>	<b>20 877</b>
<b>21</b>	<b>SÖDERORT</b>	<b>371 715</b>	<b>5 005</b>	<b>23 153</b>	<b>4 477</b>	<b>39 578</b>	<b>32 801</b>	<b>215 626</b>	<b>38 539</b>	<b>12 536</b>
211	Hägersten	75 700	1 232	4 836	890	7 274	5 629	46 384	7 585	1 870
<b>21101</b>	<b>Aspudden</b>	<b>8 994</b>	<b>154</b>	<b>547</b>	<b>114</b>	<b>804</b>	<b>533</b>	<b>5 685</b>	<b>968</b>	<b>189</b>
2110120	Sankt Sigfrid	5 091	101	344	69	440	271	3 343	437	86
2110130	Örnsberg Nord-Öst	1 460	25	76	22	154	102	904	151	26
2110140	Vinterviken	2 275	26	121	21	199	143	1 351	353	61
2110150	Örnsberg Syd-Öst	168	0	6	0	11	17	87	27	16
<b>21102</b>	<b>Gröndal</b>	<b>9 135</b>	<b>145</b>	<b>596</b>	<b>102</b>	<b>851</b>	<b>615</b>	<b>5 295</b>	<b>1 251</b>	<b>280</b>
2110220	Östra Gröndal	7 908	130	523	88	718	510	4 721	987	231
2110230	Ekensberg	1 227	15	73	14	133	105	574	264	49
<b>21103</b>	<b>Hägersten</b>	<b>9 834</b>	<b>111</b>	<b>605</b>	<b>154</b>	<b>1 240</b>	<b>824</b>	<b>5 130</b>	<b>1 343</b>	<b>427</b>
2110310	Axelbergs Torg	207	0	0	0	0	5	22	108	72
2110320	Klubbacken	1 128	22	36	10	55	64	729	160	52
2110330	Axelsberg Syd-Öst	1 237	13	87	26	146	124	652	136	53
2110340	Stensborg	1 201	8	69	12	179	154	603	136	40
2110350	Sankt Mickelsgatan	2 004	18	132	36	325	206	997	236	54
2110360	Örnsbergs industriomr	1 220	23	143	29	218	46	651	91	19
2110370	Örnsberg Syd-Väst	309	5	13	0	18	15	233	21	6
2110380	Hägerstenshamnen	882	12	62	13	103	51	431	171	39
2110390	Axelsberg Nord	1 646	12	63	28	194	161	812	284	92
<b>21105</b>	<b>Hägerstensåsen</b>	<b>8 150</b>	<b>124</b>	<b>445</b>	<b>82</b>	<b>605</b>	<b>661</b>	<b>5 347</b>	<b>718</b>	<b>168</b>
2110520	Norra Hägerstensåsen	2 020	23	106	16	121	167	1 353	198	36
2110530	Södra Hägerstensåsen	6 130	101	339	66	484	494	3 994	520	132

Kod	Benämning	Folkm	Folkmängd 2021 - 12 - 31 i åldern							
		totalt	0 år	1 - 5	6	7-15	16-24	25-64	65-79	80- år
<b>21106</b>	<b>Liljeholmen</b>	<b>16 761</b>	<b>352</b>	<b>1 350</b>	<b>200</b>	<b>1 639</b>	<b>1 019</b>	<b>10 262</b>	<b>1 541</b>	<b>398</b>
2110620	Nybohov	2 756	39	163	26	200	255	1 620	336	117
2110650	Liljeholmsberget	535	8	34	8	40	13	289	113	30
2110660	Lövholmen	2 071	38	146	19	150	109	1 219	254	136
2110670	Årstaäng	1 367	27	121	17	161	54	873	99	15
2110681	Nyboda Ö <sup>3</sup>	10 028	240	886	130	1 088	588	6 257	739	100
2110682	Nyboda V	5	0	0	0	0	0	5	0	0
<b>21107</b>	<b>Midsommarkransen</b>	<b>11 700</b>	<b>211</b>	<b>700</b>	<b>111</b>	<b>906</b>	<b>815</b>	<b>7 912</b>	<b>849</b>	<b>196</b>
2110720	Svandammen	5 295	88	302	47	358	351	3 609	440	100
2110730	Fastlagsvägen	2 617	46	160	24	232	184	1 705	219	47
2110740	Telefonplan	2 690	46	116	25	197	178	1 926	157	45
2110760	Telefonfabriken	1 098	31	122	15	119	102	672	33	5
<b>21108</b>	<b>Mälarhöjden</b>	<b>4 417</b>	<b>29</b>	<b>250</b>	<b>70</b>	<b>770</b>	<b>484</b>	<b>2 151</b>	<b>522</b>	<b>141</b>
2110810	Norra Mälarhöjden	3 764	23	196	58	672	420	1 806	462	127
2110820	Gulddragaren	653	6	54	12	98	64	345	60	14
<b>21109</b>	<b>Västberga</b>	<b>6 709</b>	<b>106</b>	<b>343</b>	<b>57</b>	<b>459</b>	<b>678</b>	<b>4 602</b>	<b>393</b>	<b>71</b>
2110920	Karusellvägen	1 722	28	85	12	94	244	1 092	136	31
2110930	Korpmossen	946	9	46	12	145	129	490	96	19
2110940	Hökmossen	1 518	15	51	12	70	122	1 140	90	18
2110960	Mikrofonvägen	2 410	54	160	21	150	178	1 782	62	5
2110970	Västberga Gård	42	0	0	0	0	0	35	7	0
2110980	Vretensborg	66	0	0	0	0	5	58	0	0
2110990	Upplagsvägen	5	0	0	0	0	0	5	0	0

3) Bostadsområdet Liljeholmskajen ingår i Nyboda Ö

Kod	Benämning	Folkm	Folkmängd 2021 - 12 - 31 i åldern							
		totalt	0 år	1 - 5	6	7-15	16-24	25-64	65-79	80- år
<b>212</b>	<b>Brännkyrka</b>	<b>54 659</b>	<b>668</b>	<b>3 517</b>	<b>736</b>	<b>6 502</b>	<b>4 748</b>	<b>30 349</b>	<b>5 966</b>	<b>2 173</b>
<b>21201</b>	<b>Fruängen</b>	<b>9 748</b>	<b>131</b>	<b>644</b>	<b>109</b>	<b>854</b>	<b>689</b>	<b>5 761</b>	<b>1 063</b>	<b>497</b>
2120100	Fruängen	9 748	131	644	109	854	689	5 761	1 063	497
<b>21202</b>	<b>Herrängen</b>	<b>3 878</b>	<b>29</b>	<b>231</b>	<b>65</b>	<b>783</b>	<b>399</b>	<b>1 854</b>	<b>420</b>	<b>97</b>
2120201	Herrängen V	2 588	17	158	46	516	273	1 230	286	62
2120202	Herrängen Ö	1 290	12	73	19	267	126	624	134	35
<b>21203</b>	<b>Liseberg</b>	<b>1 514</b>	<b>16</b>	<b>80</b>	<b>12</b>	<b>142</b>	<b>123</b>	<b>616</b>	<b>317</b>	<b>208</b>
2120300	Liseberg	1 514	16	80	12	142	123	616	317	208
<b>21204</b>	<b>Långbro</b>	<b>7 688</b>	<b>58</b>	<b>485</b>	<b>123</b>	<b>1 241</b>	<b>650</b>	<b>3 760</b>	<b>1 024</b>	<b>347</b>
2120401	Långbro V	3 669	28	216	56	554	271	1 657	622	265
2120402	Långbro Ö	4 019	30	269	67	687	379	2 103	402	82
<b>21205</b>	<b>Långsjö</b>	<b>3 020</b>	<b>27</b>	<b>181</b>	<b>56</b>	<b>603</b>	<b>308</b>	<b>1 481</b>	<b>276</b>	<b>88</b>
2120500	Långsjö	3 020	27	181	56	603	308	1 481	276	88
<b>21206</b>	<b>Solberga</b>	<b>12 288</b>	<b>187</b>	<b>897</b>	<b>159</b>	<b>1 228</b>	<b>1 014</b>	<b>7 355</b>	<b>1 098</b>	<b>350</b>
2120620	Norra Solberga	6 162	75	396	85	630	492	3 701	612	171
2120630	Västra Solberga	635	6	29	10	119	82	318	58	13
2120660	Södra Solberga	5 491	106	472	64	479	440	3 336	428	166
<b>21207</b>	<b>Västertorp</b>	<b>7 432</b>	<b>109</b>	<b>435</b>	<b>99</b>	<b>683</b>	<b>557</b>	<b>4 277</b>	<b>929</b>	<b>343</b>
2120700	Västertorp	7 432	109	435	99	683	557	4 277	929	343
<b>21208</b>	<b>Älvsjö</b>	<b>1 442</b>	<b>13</b>	<b>81</b>	<b>24</b>	<b>155</b>	<b>245</b>	<b>804</b>	<b>98</b>	<b>22</b>
2120820	Västra Älvsjö	1 077	11	77	22	153	132	571	89	22
2120861	Ö:a Älvsjö: Ind-omr	73	0	0	0	0	7	61	5	0
2120862	Ö:a Älvsjö: Mässan	292	0	5	0	0	106	172	5	0
<b>21209</b>	<b>Örby Slott</b>	<b>1 982</b>	<b>19</b>	<b>134</b>	<b>25</b>	<b>217</b>	<b>197</b>	<b>1 125</b>	<b>200</b>	<b>65</b>
2120900	Örby Slott	1 982	19	134	25	217	197	1 125	200	65
<b>21210</b>	<b>Östberga</b>	<b>5 667</b>	<b>79</b>	<b>349</b>	<b>64</b>	<b>596</b>	<b>566</b>	<b>3 316</b>	<b>541</b>	<b>156</b>
2121021	Östbergahöjden	5 622	78	348	63	594	560	3 285	540	154
2121022	Östbergavägen	0	0	0	0	0	0	0	0	0
2121060	Årsta partihallar	45	0	0	0	0	6	31	0	0

Kod	Benämning	Folkm	Folkmängd 2021 - 12 - 31 i åldern							
		totalt	0 år	1 - 5	6	7-15	16-24	25-64	65-79	80- år
213	Vantör	53 100	685	3 258	672	5 805	5 043	31 252	4 689	1 696
<b>21301</b>	<b>Bandhagen</b>	<b>6 889</b>	<b>99</b>	<b>382</b>	<b>62</b>	<b>586</b>	<b>539</b>	<b>4 332</b>	<b>703</b>	<b>186</b>
2130100	Bandhagen	6 889	99	382	62	586	539	4 332	703	186
<b>21302</b>	<b>Högdalen</b>	<b>10 141</b>	<b>107</b>	<b>521</b>	<b>106</b>	<b>825</b>	<b>878</b>	<b>6 292</b>	<b>1 004</b>	<b>408</b>
2130210	Högdalens Centrum	1 328	19	76	11	93	120	885	98	26
2130220	Östra Högdalen	3 842	42	175	36	299	333	2 453	395	109
2130230	Västra Högdalen	833	5	60	10	106	71	385	103	93
2130240	Skebokvarnsvägen	4 124	41	210	49	325	353	2 560	406	180
2130260	Högdalens industriomr	14	0	0	0	0	0	9	0	0
<b>21303</b>	<b>Rågsved</b>	<b>11 677</b>	<b>170</b>	<b>775</b>	<b>146</b>	<b>1 224</b>	<b>1 226</b>	<b>6 935</b>	<b>903</b>	<b>298</b>
2130320	Rågsveds Torg	5 046	79	355	66	497	498	2 955	421	175
2130330	Bjursätra	5 180	62	318	67	570	529	3 138	387	109
2130340	Snösätra	1 451	29	102	13	157	199	842	95	14
<b>21304</b>	<b>Stureby</b>	<b>8 498</b>	<b>111</b>	<b>508</b>	<b>124</b>	<b>1 107</b>	<b>758</b>	<b>4 828</b>	<b>772</b>	<b>290</b>
2130420	Bäckaskiftsvägen	2 259	40	131	19	210	216	1 399	195	49
2130430	Östra Stureby	3 171	30	193	44	462	282	1 587	383	190
2130440	Västra Stureby	3 068	41	184	61	435	260	1 842	194	51
<b>21305</b>	<b>Örby</b>	<b>5 961</b>	<b>60</b>	<b>387</b>	<b>99</b>	<b>937</b>	<b>644</b>	<b>3 132</b>	<b>551</b>	<b>151</b>
2130501	Örby N	2 162	28	160	33	278	230	1 193	190	50
2130502	Örby S	3 799	32	227	66	659	414	1 939	361	101
<b>21306</b>	<b>Hagsätra</b>	<b>9 934</b>	<b>138</b>	<b>685</b>	<b>135</b>	<b>1 126</b>	<b>998</b>	<b>5 733</b>	<b>756</b>	<b>363</b>
2130620	Hagsätra Torg	7 755	105	539	110	909	839	4 500	552	201
2130630	Ormkärr	2 179	33	146	25	217	159	1 233	204	162

Kod	Benämning	Folkm	Folkmängd 2021 - 12 - 31 i åldern							
		totalt	0 år	1 - 5	6	7-15	16-24	25-64	65-79	80- år
<b>214</b>	<b>Enskede</b>	<b>42 781</b>	<b>661</b>	<b>2 547</b>	<b>421</b>	<b>4 154</b>	<b>3 622</b>	<b>25 721</b>	<b>4 487</b>	<b>1 168</b>
<b>21401</b>	<b>Enskedefältet</b>	<b>1 584</b>	<b>22</b>	<b>109</b>	<b>24</b>	<b>255</b>	<b>138</b>	<b>803</b>	<b>209</b>	<b>24</b>
2140120	Östra Enskedefältet	1 395	15	82	19	243	130	687	196	23
2140160	Västra Enskedefältet	189	7	27	5	12	8	116	13	0
<b>21402</b>	<b>Enskede Gård</b>	<b>3 371</b>	<b>38</b>	<b>191</b>	<b>30</b>	<b>390</b>	<b>291</b>	<b>1 916</b>	<b>423</b>	<b>92</b>
2140210	Västra Enskede Gård	2 652	28	141	21	316	228	1 519	331	68
2140220	Trädskolan	719	10	50	9	74	63	397	92	24
<b>21403</b>	<b>Gamla Enskede</b>	<b>10 909</b>	<b>139</b>	<b>679</b>	<b>120</b>	<b>1 429</b>	<b>1 236</b>	<b>5 906</b>	<b>1 103</b>	<b>297</b>
2140320	Enskede Kyrka	3 207	42	193	43	440	299	1 767	350	73
2140330	Svampvägen	1 731	20	90	21	224	293	785	226	72
2140340	Sandsborg	1 416	18	62	5	117	143	918	123	30
2140350	Dalen	4 555	59	334	51	648	501	2 436	404	122
<b>21406</b>	<b>Johanneshov</b>	<b>6 763</b>	<b>85</b>	<b>266</b>	<b>44</b>	<b>384</b>	<b>564</b>	<b>4 491</b>	<b>754</b>	<b>175</b>
2140620	Gullmarsplan	3 015	45	115	18	121	191	2 000	435	90
2140630	Skärmarbrink	3 267	31	84	14	109	303	2 327	314	85
2140660	Slakthuset	481	9	67	12	154	70	164	5	0
<b>21408</b>	<b>Årsta</b>	<b>20 154</b>	<b>377</b>	<b>1 302</b>	<b>203</b>	<b>1 696</b>	<b>1 393</b>	<b>12 605</b>	<b>1 998</b>	<b>580</b>
2140820	Skanskvärn	4 897	87	280	53	371	322	3 109	544	131
2140830	Årsta Centrum	7 274	138	449	70	534	508	4 665	698	212
2140840	Årsta Gård	4 569	101	291	34	368	281	2 955	432	107
2140850	Valla Gärde	3 414	51	282	46	423	282	1 876	324	130

Kod	Benämning	Folkm	Folkmängd 2021 - 12 - 31 i åldern							
		totalt	0 år	1 - 5	6	7-15	16-24	25-64	65-79	80- år
<b>215</b>	<b>Skarpnäck</b>	<b>47 858</b>	<b>643</b>	<b>2 967</b>	<b>546</b>	<b>4 990</b>	<b>3 855</b>	<b>28 198</b>	<b>5 303</b>	<b>1 356</b>
<b>21501</b>	<b>Björkhagen</b>	<b>6 649</b>	<b>102</b>	<b>397</b>	<b>63</b>	<b>628</b>	<b>471</b>	<b>4 092</b>	<b>720</b>	<b>176</b>
2150100	Björkhagen	6 649	102	397	63	628	471	4 092	720	176
<b>21502</b>	<b>Enskededalen</b>	<b>2 779</b>	<b>27</b>	<b>155</b>	<b>34</b>	<b>418</b>	<b>275</b>	<b>1 413</b>	<b>350</b>	<b>107</b>
2150200	Enskededalen	2 779	27	155	34	418	275	1 413	350	107
<b>21503</b>	<b>Flaten</b>	<b>11</b>	<b>0</b>	<b>0</b>	<b>0</b>	<b>0</b>	<b>5</b>	<b>6</b>	<b>0</b>	<b>0</b>
2150300	Flaten	11	0	0	0	0	5	6	0	0
<b>21504</b>	<b>Hammarbyhöjden</b>	<b>10 658</b>	<b>182</b>	<b>577</b>	<b>81</b>	<b>669</b>	<b>717</b>	<b>7 153</b>	<b>1 001</b>	<b>278</b>
2150401	Blåsut	1 775	44	141	20	124	93	1 192	141	20
2150402	Östra Hammarbyhöjden	8 883	138	436	61	545	624	5 961	860	258
<b>21505</b>	<b>Kärrtorp</b>	<b>5 106</b>	<b>84</b>	<b>361</b>	<b>58</b>	<b>510</b>	<b>384</b>	<b>2 896</b>	<b>634</b>	<b>179</b>
2150500	Kärrtorp	5 106	84	361	58	510	384	2 896	634	179
<b>21506</b>	<b>Orhem</b>	<b>80</b>	<b>0</b>	<b>5</b>	<b>0</b>	<b>5</b>	<b>9</b>	<b>51</b>	<b>10</b>	<b>0</b>
2150600	Orhem	80	0	5	0	5	9	51	10	0
<b>21507</b>	<b>Skarpnäcks Gård</b>	<b>10 962</b>	<b>102</b>	<b>700</b>	<b>163</b>	<b>1 497</b>	<b>1 012</b>	<b>5 823</b>	<b>1 394</b>	<b>271</b>
2150720	Pungpinan	2 196	22	169	40	416	208	1 024	271	46
2150731	Skarpnäcksfältet Ö	4 663	50	328	71	571	324	2 575	607	137
2150732	Skarpnäcksfältet V	3 776	29	185	45	457	444	2 080	453	83
2150740	Skarpa By	327	0	18	7	53	36	144	63	5
<b>21508</b>	<b>Bagarmossen</b>	<b>11 593</b>	<b>146</b>	<b>770</b>	<b>146</b>	<b>1 264</b>	<b>979</b>	<b>6 752</b>	<b>1 192</b>	<b>344</b>
2150820	Lagaplan	7 816	122	546	89	739	532	4 768	756	264
2150830	Södra Bagarmossen	1 169	5	87	23	225	119	553	138	20
2150840	Norra Bagarmossen	2 608	20	137	34	300	328	1 431	298	60
<b>21509</b>	<b>Skrubba</b>	<b>20</b>	<b>0</b>	<b>0</b>	<b>0</b>	<b>0</b>	<b>5</b>	<b>12</b>	<b>0</b>	<b>0</b>
2150900	Skrubba	20	0	0	0	0	5	12	0	0

Kod	Benämning	Folkm	Folkmängd 2021 - 12 - 31 i åldern							
		totalt	0 år	1 - 5	6	7-15	16-24	25-64	65-79	80- år
<b>216</b>	<b>Farsta</b>	<b>60 858</b>	<b>724</b>	<b>3 786</b>	<b>748</b>	<b>6 616</b>	<b>5 687</b>	<b>33 666</b>	<b>6 816</b>	<b>2 815</b>
<b>21601</b>	<b>Fagersjö</b>	<b>2 934</b>	<b>36</b>	<b>231</b>	<b>30</b>	<b>391</b>	<b>312</b>	<b>1 619</b>	<b>234</b>	<b>81</b>
2160120	Havsörnstorget	2 229	28	170	23	287	246	1 262	165	48
2160130	Fagersjövägen	705	8	61	7	104	66	357	69	33
<b>21602</b>	<b>Farsta</b>	<b>14 726</b>	<b>195</b>	<b>903</b>	<b>166</b>	<b>1 551</b>	<b>1 510</b>	<b>7 928</b>	<b>1 748</b>	<b>725</b>
2160210	Farsta Centrum	5	0	0	0	0	0	0	0	0
2160220	Södra Farsta	4 071	32	222	41	420	393	2 223	503	237
2160230	Västra Farsta	2 176	46	186	46	299	149	1 129	237	84
2160240	Östra Farsta	6 173	87	353	49	598	545	3 406	776	359
2160260	Norra Farsta	2 301	30	142	30	234	421	1 168	231	45
<b>21603</b>	<b>Farsta Strand</b>	<b>5 493</b>	<b>57</b>	<b>321</b>	<b>62</b>	<b>548</b>	<b>461</b>	<b>2 841</b>	<b>780</b>	<b>423</b>
2160320	Ullerudsbacken	4 316	39	221	45	406	381	2 301	623	300
2160330	Farsta Gård	1 177	18	100	17	142	80	540	157	123
2160400	Farstanäset	0	0	0	0	0	0	0	0	0
<b>21605</b>	<b>Gubbängen</b>	<b>6 009</b>	<b>77</b>	<b>342</b>	<b>54</b>	<b>501</b>	<b>517</b>	<b>3 744</b>	<b>604</b>	<b>170</b>
2160520	Gubbängstorget	5 231	72	291	46	371	431	3 320	546	154
2160530	Gubbängens Gård	778	5	51	8	130	86	424	58	16
<b>21606</b>	<b>Hökarängen</b>	<b>10 304</b>	<b>106</b>	<b>556</b>	<b>127</b>	<b>976</b>	<b>877</b>	<b>6 141</b>	<b>1 184</b>	<b>337</b>
2160620	Västra Hökarängen	5 737	55	275	57	516	533	3 455	701	145
2160630	Söndagsvägen	1 911	21	115	32	202	130	1 124	216	71
2160640	Lingvägen	2 656	30	166	38	258	214	1 562	267	121
<b>21607</b>	<b>Larsboda</b>	<b>2 345</b>	<b>44</b>	<b>141</b>	<b>29</b>	<b>220</b>	<b>199</b>	<b>1 312</b>	<b>252</b>	<b>148</b>
2160720	Västra Larsboda	2 136	41	126	27	196	180	1 213	220	133
2160760	Östra Larsboda	209	5	15	0	24	19	99	32	15
<b>21608</b>	<b>Sköndal</b>	<b>10 643</b>	<b>115</b>	<b>808</b>	<b>175</b>	<b>1 437</b>	<b>944</b>	<b>5 409</b>	<b>1 067</b>	<b>688</b>
2160820	Bagarfruvägen	4 352	49	234	55	475	415	2 327	540	257
2160830	Västra Sköndal	1 962	19	157	32	288	190	1 035	178	63
2160840	Norra Sköndal	1 082	7	66	19	150	129	491	126	94
2160850	Stora Sköndal	3 247	40	351	69	524	210	1 556	223	274
<b>21609</b>	<b>Svedmyra</b>	<b>3 606</b>	<b>50</b>	<b>239</b>	<b>48</b>	<b>423</b>	<b>279</b>	<b>2 122</b>	<b>353</b>	<b>92</b>
2160920	Södra Svedmyra	2 537	44	186	26	212	176	1 595	245	53
2160930	Norra Svedmyra	1 069	6	53	22	211	103	527	108	39
<b>21610</b>	<b>Tallkrogen</b>	<b>4 798</b>	<b>44</b>	<b>245</b>	<b>57</b>	<b>569</b>	<b>588</b>	<b>2 550</b>	<b>594</b>	<b>151</b>
2161020	Norra Tallkrogen	1 921	16	91	25	210	156	1 067	287	69
2161030	Södra Tallkrogen	2 877	28	154	32	359	432	1 483	307	82



Kod	Benämning	Folkm	Folkmängd 2021 - 12 - 31 i åldern							
		totalt	0 år	1 - 5	6	7-15	16-24	25-64	65-79	80- år
217	Skärholmen	36 759	392	2 242	464	4 237	4 217	20 056	3 693	1 458
<b>21701</b>	<b>Bredäng</b>	<b>10 426</b>	<b>122</b>	<b>641</b>	<b>124</b>	<b>1 116</b>	<b>1 181</b>	<b>5 904</b>	<b>977</b>	<b>361</b>
2170120	Bredängs Allé	8 914	115	582	108	935	949	5 092	831	302
2170130	Yttre Bredäng	1 512	7	59	16	181	232	812	146	59
2170160	Södra Bredäng	0	0	0	0	0	0	0	0	0
<b>21702</b>	<b>Sätra</b>	<b>7 577</b>	<b>74</b>	<b>454</b>	<b>97</b>	<b>924</b>	<b>803</b>	<b>4 024</b>	<b>826</b>	<b>375</b>
2170220	Sätra Torg	5 654	54	336	67	627	578	3 092	632	268
2170230	Norra Sätra	1 916	20	118	30	297	225	926	193	107
2170260	Södra Sätra	7	0	0	0	0	0	6	0	0
<b>21703</b>	<b>Skärholmen</b>	<b>8 783</b>	<b>85</b>	<b>486</b>	<b>102</b>	<b>980</b>	<b>1 087</b>	<b>4 578</b>	<b>1 024</b>	<b>441</b>
2170310	Skärholmens Centrum	1 045	7	51	9	94	105	470	172	137
2170321	Skärholmens Gård	869	6	40	11	113	116	454	93	36
2170322	Mellersta Skärholmen	5 650	63	331	65	622	682	3 034	635	218
2170330	Södra Skärholmen	1 219	9	64	17	151	184	620	124	50
<b>21704</b>	<b>Vårberg</b>	<b>9 973</b>	<b>111</b>	<b>661</b>	<b>141</b>	<b>1 217</b>	<b>1 146</b>	<b>5 550</b>	<b>866</b>	<b>281</b>
2170420	Östra Vårberg	8 005	96	566	117	974	900	4 583	602	167
2170430	Västra Vårberg	1 968	15	95	24	243	246	967	264	114

Kod	Benämning	Folkm	Folkmängd 2021 - 12 - 31 i åldern							
		totalt	0 år	1 - 5	6	7-15	16-24	25-64	65-79	80- år
22	VÄSTERORT	249 707	2 982	15 718	3 286	29 970	26 909	136 591	25 910	8 341
221	Bromma	52 019	737	3 228	621	5 624	4 546	30 817	4 893	1 553
<b>22101</b>	<b>Abrahamsberg</b>	<b>3 297</b>	<b>39</b>	<b>149</b>	<b>34</b>	<b>249</b>	<b>268</b>	<b>2 086</b>	<b>362</b>	<b>110</b>
2210120	Norra Abrahamsberg	2 070	25	89	18	136	153	1 319	252	78
2210130	Södra Abrahamsberg	1 227	14	60	16	113	115	767	110	32
<b>22102</b>	<b>Beckomberga</b>	<b>5 653</b>	<b>83</b>	<b>395</b>	<b>77</b>	<b>770</b>	<b>450</b>	<b>2 939</b>	<b>656</b>	<b>283</b>
2210200	Beckomberga	5 653	83	395	77	770	450	2 939	656	283
<b>22103</b>	<b>Blackeberg</b>	<b>9 005</b>	<b>109</b>	<b>531</b>	<b>111</b>	<b>838</b>	<b>652</b>	<b>5 380</b>	<b>970</b>	<b>414</b>
2210300	Blackeberg	9 005	109	531	111	838	652	5 380	970	414
<b>22104</b>	<b>Bromma Kyrka</b>	<b>2 708</b>	<b>15</b>	<b>149</b>	<b>35</b>	<b>493</b>	<b>358</b>	<b>1 302</b>	<b>268</b>	<b>88</b>
2210400	Bromma Kyrka	2 708	15	149	35	493	358	1 302	268	88
<b>22105</b>	<b>Bällsta</b>	<b>775</b>	<b>5</b>	<b>60</b>	<b>11</b>	<b>124</b>	<b>81</b>	<b>419</b>	<b>62</b>	<b>14</b>
2210500	Bällsta	775	5	60	11	124	81	419	62	14
<b>22106</b>	<b>Eneby</b>	<b>893</b>	<b>8</b>	<b>51</b>	<b>15</b>	<b>148</b>	<b>106</b>	<b>445</b>	<b>101</b>	<b>19</b>
2210600	Eneby	893	8	51	15	148	106	445	101	19
<b>22107</b>	<b>Mariehäll</b>	<b>10 399</b>	<b>254</b>	<b>1 044</b>	<b>163</b>	<b>1 064</b>	<b>650</b>	<b>6 731</b>	<b>442</b>	<b>51</b>
2210700	Mariehäll	10 399	254	1 044	163	1 064	650	6 731	442	51

Kod	Benämning	Folkm	Folkmängd 2021 - 12 - 31 i åldern							
		totalt	0 år	1 - 5	6	7-15	16-24	25-64	65-79	80- år
<b>22108</b>	<b>Norra Ängby</b>	<b>6 230</b>	<b>72</b>	<b>369</b>	<b>97</b>	<b>962</b>	<b>915</b>	<b>3 160</b>	<b>554</b>	<b>101</b>
2210830	Runstensplan	2 508	28	141	40	336	404	1 324	207	28
2210840	Ängbylunden	1 935	28	162	33	365	193	945	174	35
2210850	Ättehagen	1 272	11	48	20	243	144	615	162	29
2210860	Åkeshovsbadet	515	5	18	5	18	174	276	11	9
<b>22109</b>	<b>Riksby</b>	<b>4 270</b>	<b>66</b>	<b>185</b>	<b>20</b>	<b>180</b>	<b>296</b>	<b>3 027</b>	<b>405</b>	<b>91</b>
2210920	Södra Riksby	4 228	66	185	20	180	293	2 989	404	91
2210961	Bromma Flygplats S	26	0	0	0	0	0	26	0	0
2210962	Bromma Flygplats N	6	0	0	0	0	0	5	0	0
2210963	Bromma Flygplats V	10	0	0	0	0	0	7	0	0
<b>22111</b>	<b>Södra Ängby</b>	<b>1 710</b>	<b>9</b>	<b>65</b>	<b>24</b>	<b>342</b>	<b>218</b>	<b>761</b>	<b>225</b>	<b>66</b>
2211121	Färjestadsvägen V	1 065	0	42	13	218	130	476	150	34
2211122	Färjestadsvägen Ö	0	0	0	0	0	0	0	0	0
2211130	Ängbyhöjden	645	7	23	11	124	88	285	75	32
<b>22112</b>	<b>Ulvsunda Industriområde</b>	<b>2 719</b>	<b>33</b>	<b>103</b>	<b>18</b>	<b>169</b>	<b>206</b>	<b>1 775</b>	<b>343</b>	<b>72</b>
2211220	Johannesfred	2 614	33	103	18	169	199	1 680	340	72
2211260	Bällstahamnen	105	0	0	0	0	7	95	5	0
<b>22113</b>	<b>Åkeshov</b>	<b>857</b>	<b>11</b>	<b>20</b>	<b>5</b>	<b>32</b>	<b>77</b>	<b>638</b>	<b>60</b>	<b>16</b>
2211300	Åkeshov	857	11	20	5	32	77	638	60	16
<b>22114</b>	<b>Åkeslund</b>	<b>3 503</b>	<b>34</b>	<b>107</b>	<b>13</b>	<b>253</b>	<b>269</b>	<b>2 154</b>	<b>445</b>	<b>228</b>
2211420	Östra Åkeslund	2 740	30	87	12	196	222	1 798	298	97
2211460	Västra Åkeslund	763	5	20	0	57	47	356	147	131

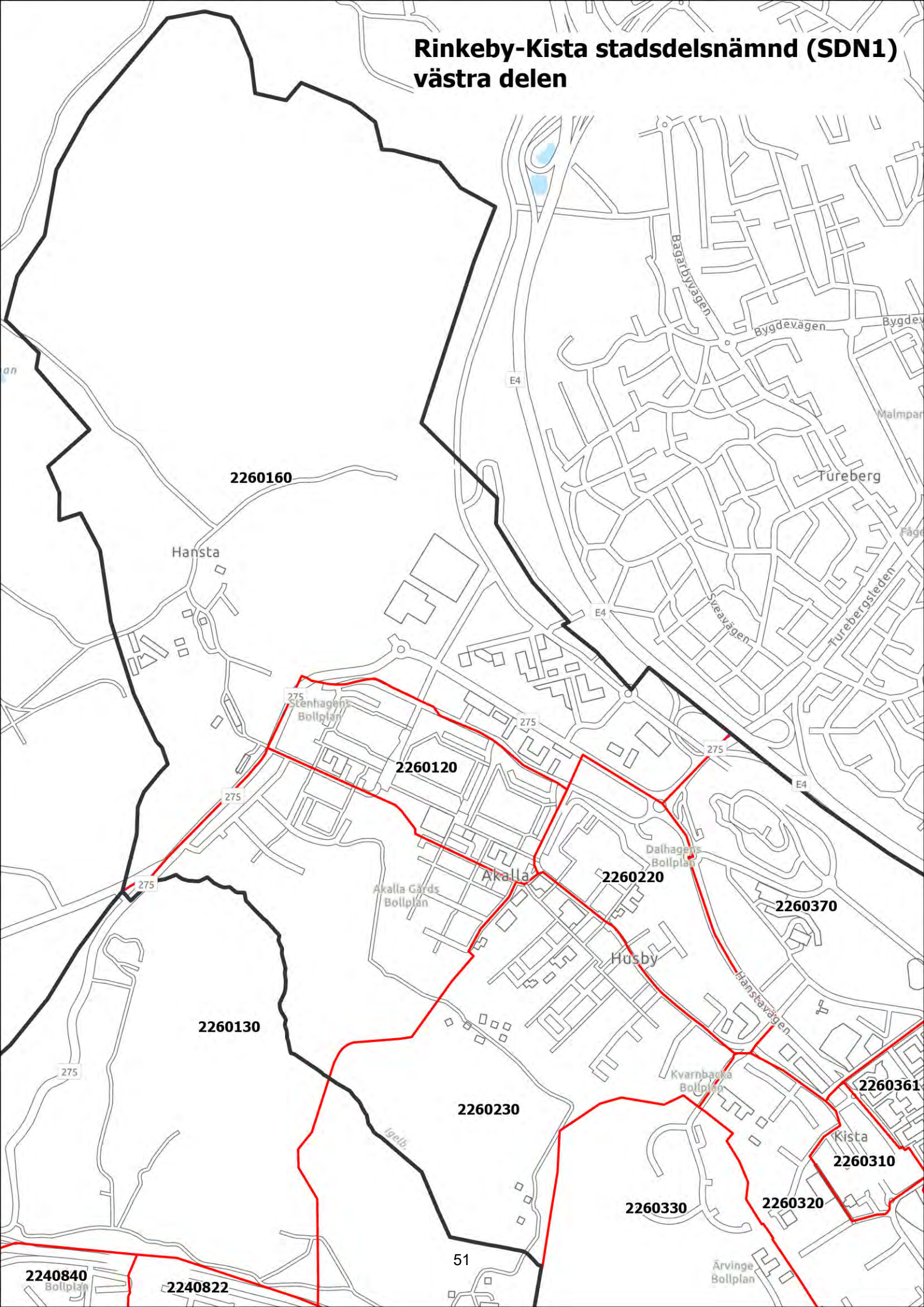
Kod	Benämning	Folkm	Folkmängd 2021 - 12 - 31 i åldern							
		totalt	0 år	1 - 5	6	7-15	16-24	25-64	65-79	80- år
222	Västerled	29 817	335	1 560	350	3 528	3 011	15 442	4 019	1 572
<b>22201</b>	<b>Alvik</b>	<b>1 550</b>	<b>17</b>	<b>64</b>	<b>10</b>	<b>94</b>	<b>97</b>	<b>863</b>	<b>315</b>	<b>90</b>
2220100	Alvik	1 550	17	64	10	94	97	863	315	90
<b>22202</b>	<b>Högländet</b>	<b>1 415</b>	<b>9</b>	<b>64</b>	<b>25</b>	<b>233</b>	<b>204</b>	<b>655</b>	<b>164</b>	<b>61</b>
2220200	Högländet	1 415	9	64	25	233	204	655	164	61
<b>22203</b>	<b>Nockeby</b>	<b>3 026</b>	<b>20</b>	<b>130</b>	<b>30</b>	<b>431</b>	<b>379</b>	<b>1 362</b>	<b>444</b>	<b>230</b>
2220300	Nockeby	3 026	20	130	30	431	379	1 362	444	230
<b>22204</b>	<b>Nockebyhov</b>	<b>3 266</b>	<b>35</b>	<b>180</b>	<b>48</b>	<b>347</b>	<b>288</b>	<b>1 492</b>	<b>533</b>	<b>343</b>
2220400	Nockebyhov	3 266	35	180	48	347	288	1 492	533	343
<b>22205</b>	<b>Olovslund</b>	<b>620</b>	<b>7</b>	<b>58</b>	<b>12</b>	<b>105</b>	<b>59</b>	<b>288</b>	<b>76</b>	<b>15</b>
2220500	Olovslund	620	7	58	12	105	59	288	76	15
<b>22206</b>	<b>Smedslätten</b>	<b>2 610</b>	<b>19</b>	<b>143</b>	<b>37</b>	<b>458</b>	<b>286</b>	<b>1 206</b>	<b>345</b>	<b>116</b>
2220600	Smedslätten	2 610	19	143	37	458	286	1 206	345	116
<b>22207</b>	<b>Stora Mossen</b>	<b>1 774</b>	<b>16</b>	<b>90</b>	<b>22</b>	<b>250</b>	<b>258</b>	<b>867</b>	<b>199</b>	<b>72</b>
2220700	Stora Mossen	1 774	16	90	22	250	258	867	199	72
<b>22208</b>	<b>Traneberg</b>	<b>7 595</b>	<b>134</b>	<b>370</b>	<b>60</b>	<b>451</b>	<b>522</b>	<b>4 685</b>	<b>1 012</b>	<b>361</b>
2220820	Södra Traneberg	4 064	76	159	22	189	296	2 669	463	190
2220830	Norra Traneberg	1 625	22	88	14	84	121	1 060	208	28
2220840	Minneberg	1 906	36	123	24	178	105	956	341	143
<b>22209</b>	<b>Ulvsunda</b>	<b>2 753</b>	<b>30</b>	<b>185</b>	<b>43</b>	<b>295</b>	<b>230</b>	<b>1 582</b>	<b>304</b>	<b>84</b>
2220900	Ulvsunda	2 753	30	185	43	295	230	1 582	304	84
<b>22210</b>	<b>Ålsten</b>	<b>3 290</b>	<b>28</b>	<b>173</b>	<b>43</b>	<b>572</b>	<b>428</b>	<b>1 533</b>	<b>391</b>	<b>122</b>
2221000	Ålsten	3 290	28	173	43	572	428	1 533	391	122
<b>22211</b>	<b>Äppelviken</b>	<b>1 918</b>	<b>20</b>	<b>103</b>	<b>20</b>	<b>292</b>	<b>260</b>	<b>909</b>	<b>236</b>	<b>78</b>
2221100	Äppelviken	1 918	20	103	20	292	260	909	236	78

Kod	Benämning	Folkm	Folkmängd 2021 - 12 - 31 i åldern							
		totalt	0 år	1 - 5	6	7-15	16-24	25-64	65-79	80- år
223	Vällingby	38 215	457	2 469	562	4 876	3 961	20 842	3 729	1 319
<b>22301</b>	<b>Grimsta</b>	<b>4 904</b>	<b>63</b>	<b>301</b>	<b>85</b>	<b>627</b>	<b>497</b>	<b>2 735</b>	<b>483</b>	<b>113</b>
2230100	Grimsta	4 904	63	301	85	627	497	2 735	483	113
<b>22302</b>	<b>Kälvesta</b>	<b>4 582</b>	<b>36</b>	<b>272</b>	<b>68</b>	<b>695</b>	<b>571</b>	<b>2 254</b>	<b>490</b>	<b>196</b>
2230200	Kälvesta	4 582	36	272	68	695	571	2 254	490	196
<b>22303</b>	<b>Nälsta</b>	<b>5 039</b>	<b>46</b>	<b>308</b>	<b>88</b>	<b>831</b>	<b>567</b>	<b>2 469</b>	<b>541</b>	<b>189</b>
2230300	Nälsta	5 039	46	308	88	831	567	2 469	541	189
<b>22304</b>	<b>Räcksta</b>	<b>10 417</b>	<b>162</b>	<b>745</b>	<b>156</b>	<b>1 165</b>	<b>922</b>	<b>6 158</b>	<b>824</b>	<b>285</b>
2230420	Västra Räcksta	4 130	47	249	47	465	388	2 389	418	127
2230430	Östra Räcksta	1 548	25	157	42	282	169	726	127	20
2230440	Räcksta sjukhus	1 443	19	76	14	102	108	865	151	108
2230460	Räcksta Gård	3 296	71	263	53	316	257	2 178	128	30
<b>22305</b>	<b>Vinsta</b>	<b>4 583</b>	<b>46</b>	<b>332</b>	<b>56</b>	<b>589</b>	<b>511</b>	<b>2 528</b>	<b>423</b>	<b>98</b>
2230520	Norra Vinsta	4 287	44	322	54	558	481	2 327	410	91
2230560	Södra Vinsta	296	0	10	0	31	30	201	13	7
<b>22306</b>	<b>Vällingby</b>	<b>8 690</b>	<b>104</b>	<b>511</b>	<b>109</b>	<b>969</b>	<b>893</b>	<b>4 698</b>	<b>968</b>	<b>438</b>
2230610	Vällingby Centrum	827	11	58	14	131	98	397	82	36
2230620	Södra Vällingby	6 580	78	354	63	585	678	3 678	786	358
2230630	Norra Vällingby	1 283	15	99	32	253	117	623	100	44

Kod	Benämning	Folkm	Folkmängd 2021 - 12 - 31 i åldern							
		totalt	0 år	1 - 5	6	7-15	16-24	25-64	65-79	80- år
<b>224</b>	<b>Spånga</b>	<b>56 099</b>	<b>627</b>	<b>3 916</b>	<b>827</b>	<b>7 771</b>	<b>7 596</b>	<b>29 127</b>	<b>4 838</b>	<b>1 397</b>
<b>22401</b>	<b>Bromsten</b>	<b>6 351</b>	<b>67</b>	<b>387</b>	<b>88</b>	<b>872</b>	<b>757</b>	<b>3 369</b>	<b>640</b>	<b>171</b>
2240121	Södra Bromsten N	580	5	24	8	81	77	320	52	15
2240122	Södra Bromsten S	659	5	47	6	129	67	342	45	18
2240130	Norra Bromsten	5 112	59	316	74	662	613	2 707	543	138
<b>22402</b>	<b>Flysta</b>	<b>2 294</b>	<b>21</b>	<b>121</b>	<b>36</b>	<b>285</b>	<b>325</b>	<b>1 194</b>	<b>265</b>	<b>47</b>
2240200	Flysta	2 294	21	121	36	285	325	1 194	265	47
<b>22404</b>	<b>Lunda</b>	<b>176</b>	<b>0</b>	<b>20</b>	<b>5</b>	<b>46</b>	<b>16</b>	<b>86</b>	<b>5</b>	<b>0</b>
2240400	Lunda	176	0	20	5	46	16	86	5	0
<b>22405</b>	<b>Rinkeby</b>	<b>16 914</b>	<b>221</b>	<b>1 379</b>	<b>284</b>	<b>2 457</b>	<b>2 478</b>	<b>8 647</b>	<b>1 164</b>	<b>284</b>
2240521	Kvarnby	6 144	79	490	97	800	859	3 251	453	115
2240522	Askeby	4 125	52	352	72	618	600	2 095	266	70
2240531	Knutby	4 318	49	349	75	715	680	2 091	305	54
2240532	Bredby	2 327	41	188	40	324	339	1 210	140	45
<b>22406</b>	<b>Solhem</b>	<b>9 242</b>	<b>64</b>	<b>508</b>	<b>111</b>	<b>1 345</b>	<b>1 142</b>	<b>4 567</b>	<b>1 079</b>	<b>426</b>
2240621	Solhöjden	1 634	12	97	22	209	215	771	228	80
2240622	Spånga Torg	1 116	12	60	7	104	135	609	126	63
2240631	Solhems Villastad Väst	1 600	8	91	22	278	201	784	176	40
2240632	Spånga Gymnasium	2 976	17	160	38	527	380	1 456	316	82
2240640	Solhems Villastad Nord	435	0	32	8	74	45	211	48	16
2240650	Logvägen (Erland)	400	5	22	0	34	39	223	45	31
2240660	Spånga Industriomr	1 081	10	46	12	119	127	513	140	114
<b>22407</b>	<b>Sundby</b>	<b>2 547</b>	<b>29</b>	<b>156</b>	<b>30</b>	<b>339</b>	<b>343</b>	<b>1 397</b>	<b>206</b>	<b>47</b>
2240700	Sundby	2 547	29	156	30	339	343	1 397	206	47
<b>22408</b>	<b>Tensta</b>	<b>18 575</b>	<b>223</b>	<b>1 345</b>	<b>275</b>	<b>2 427</b>	<b>2 535</b>	<b>9 867</b>	<b>1 481</b>	<b>422</b>
2240821	Spånga Kyrkväg	4 510	58	371	68	733	645	2 218	305	112
2240822	Tensta Allé	5 511	64	365	79	649	821	2 956	435	142
2240831	Spånga Kyrka	1 588	24	124	23	177	166	862	172	40
2240832	Tensta Kyrka	2 663	24	184	39	335	370	1 389	254	68
2240840	Hjulsta	4 303	53	301	66	533	533	2 442	315	60

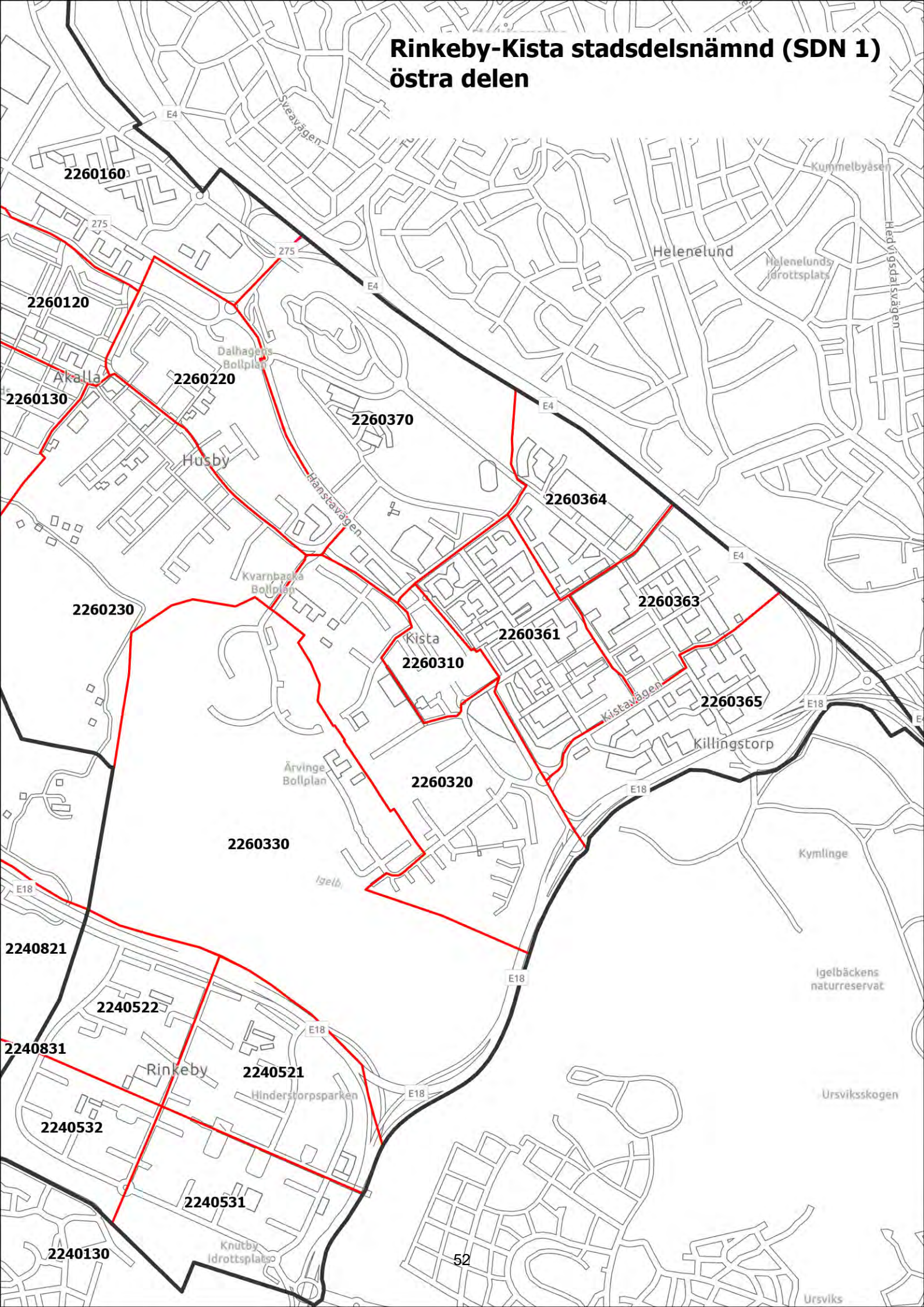
Kod	Benämning	Folkm	Folkmängd 2021 - 12 - 31 i åldern							
		totalt	0 år	1 - 5	6	7-15	16-24	25-64	65-79	80- år
225	Hässelby	38 569	376	2 320	483	4 633	4 079	20 578	4 521	1 579
<b>22501</b>	<b>Hässelby Gård</b>	<b>11 559</b>	<b>126</b>	<b>718</b>	<b>152</b>	<b>1 271</b>	<b>1 184</b>	<b>6 659</b>	<b>1 099</b>	<b>350</b>
2250120	Hässelby Torg	6 130	74	395	81	628	598	3 613	565	176
2250130	Västra Hässelby Gård	1 388	15	97	23	195	132	782	121	23
2250140	Södra Hässelby Gård	4 041	37	226	48	448	454	2 264	413	151
<b>22502</b>	<b>Hässelby Strand</b>	<b>8 072</b>	<b>67</b>	<b>396</b>	<b>73</b>	<b>654</b>	<b>723</b>	<b>4 572</b>	<b>1 081</b>	<b>506</b>
2250200	Hässelby Strand	8 072	67	396	73	654	723	4 572	1 081	506
<b>22503</b>	<b>Hässelby Villastad</b>	<b>18 938</b>	<b>183</b>	<b>1 206</b>	<b>258</b>	<b>2 708</b>	<b>2 172</b>	<b>9 347</b>	<b>2 341</b>	<b>723</b>
2250310	Backlura	2 545	23	176	30	379	265	1 183	370	119
2250320	Trollboda	4 598	57	315	81	682	558	2 250	525	130
2250331	Lambarön	52	0	5	0	5	5	27	9	0
2250332	Hässelby Villastrand	5 360	54	334	75	773	614	2 638	690	182
2250340	Hässelby Kyrka	1 850	15	121	22	294	200	852	218	128
2250350	Åkermynatan	1 386	7	64	19	148	123	726	228	71
2250360	Lövsta	9	0	0	0	0	0	0	6	0
2250370	Rädisvägen	1 235	9	69	10	171	154	586	172	64
2250380	Smedshagen	1 903	18	122	21	257	253	1 083	123	26
226	Kista	34 988	450	2 225	443	3 538	3 716	19 785	3 910	921
<b>22601</b>	<b>Akalla</b>	<b>9 373</b>	<b>148</b>	<b>605</b>	<b>114</b>	<b>911</b>	<b>828</b>	<b>5 198</b>	<b>1 249</b>	<b>320</b>
2260120	Centrala Akalla	6 009	106	385	76	577	592	3 386	720	167
2260130	Södra Akalla	3 156	42	218	38	329	231	1 657	515	126
2260160	Norra Akalla	208	0	0	0	5	5	155	14	27
<b>22602</b>	<b>Husby</b>	<b>11 832</b>	<b>143</b>	<b>785</b>	<b>154</b>	<b>1 364</b>	<b>1 405</b>	<b>6 546</b>	<b>1 175</b>	<b>260</b>
2260220	Norra Husby	4 505	63	344	66	510	463	2 458	487	114
2260230	Södra Husby	7 327	80	441	88	854	942	4 088	688	146
<b>22603</b>	<b>Kista</b>	<b>13 783</b>	<b>159</b>	<b>835</b>	<b>175</b>	<b>1 263</b>	<b>1 483</b>	<b>8 041</b>	<b>1 486</b>	<b>341</b>
2260310	Kista Centrum	1 604	17	61	10	56	343	917	112	88
2260320	Övre Kista	7 192	92	476	98	704	601	4 142	876	203
2260330	Nedre Kista	2 439	19	115	23	258	308	1 268	404	44
2260361	Isafjordsgatan	72	0	7	0	0	5	61	0	0
2260363	Grönlandsgången	0	0	0	0	0	0	0	0	0
2260364	Kistagången	55	0	5	0	0	5	47	0	0
2260365	Viderögatan	106	0	0	0	5	5	92	0	0
2260370	Kista Gård	2 315	29	171	42	240	220	1 514	93	6
9999999	På kommunen skrivna	2 598	15	79	12	143	180	1 945	193	31

# Rinkeby-Kista stadsdelsnämnd (SDN1) västra delen



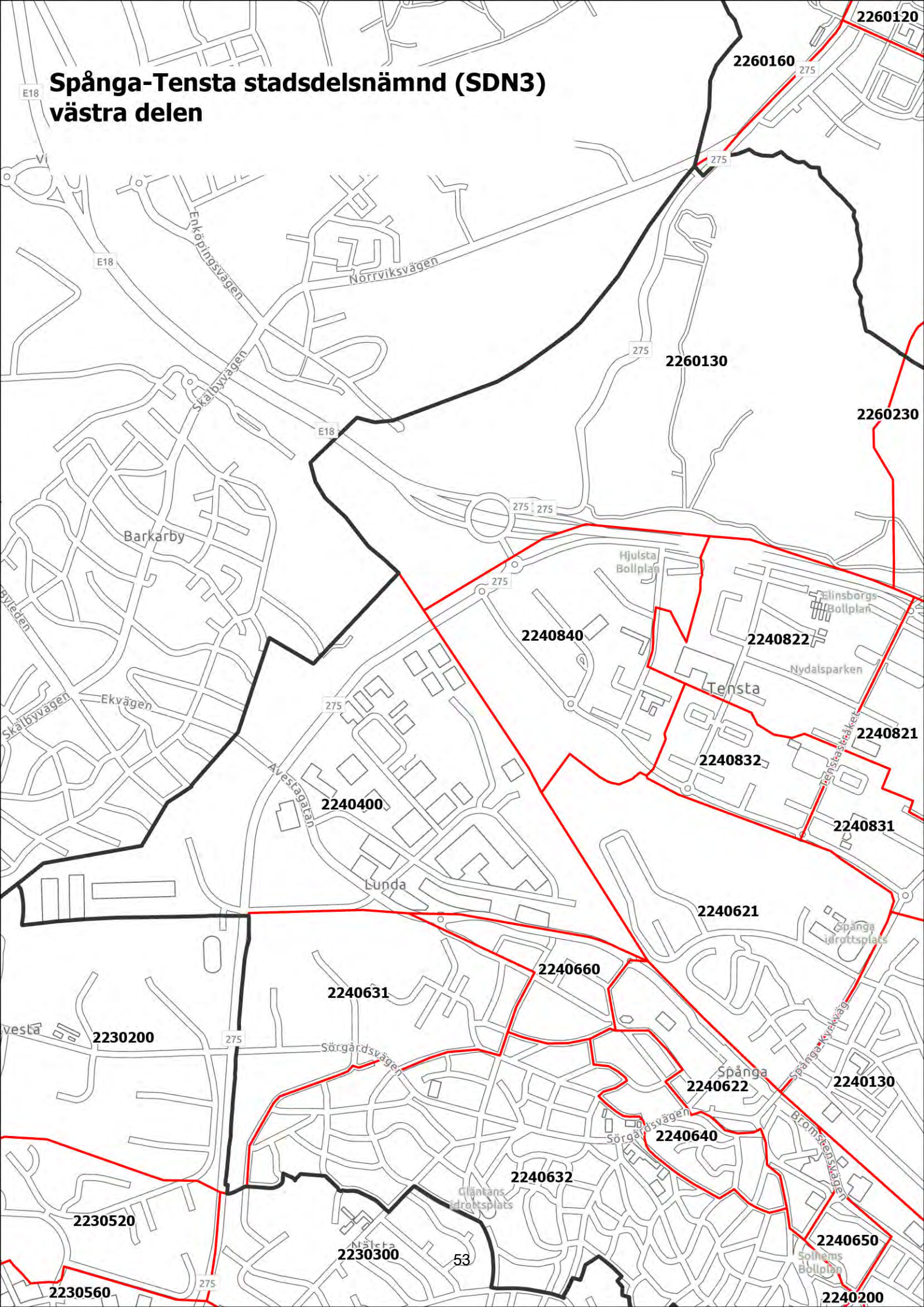


# Rinkeby-Kista stadsdelsnämnd (SDN 1) östra delen



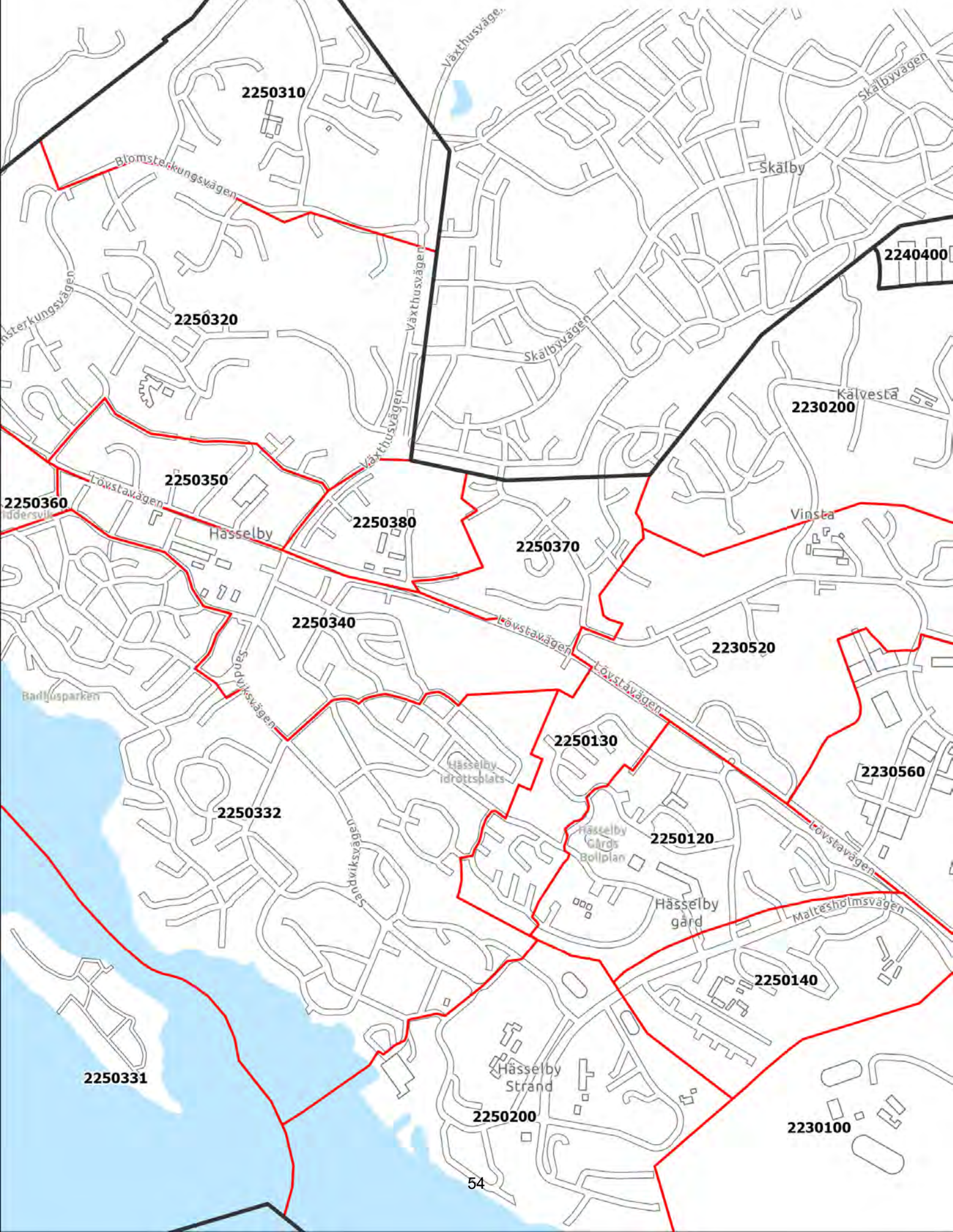


# Spånga-Tensta stadsdelsnämnd (SDN3) västra delen



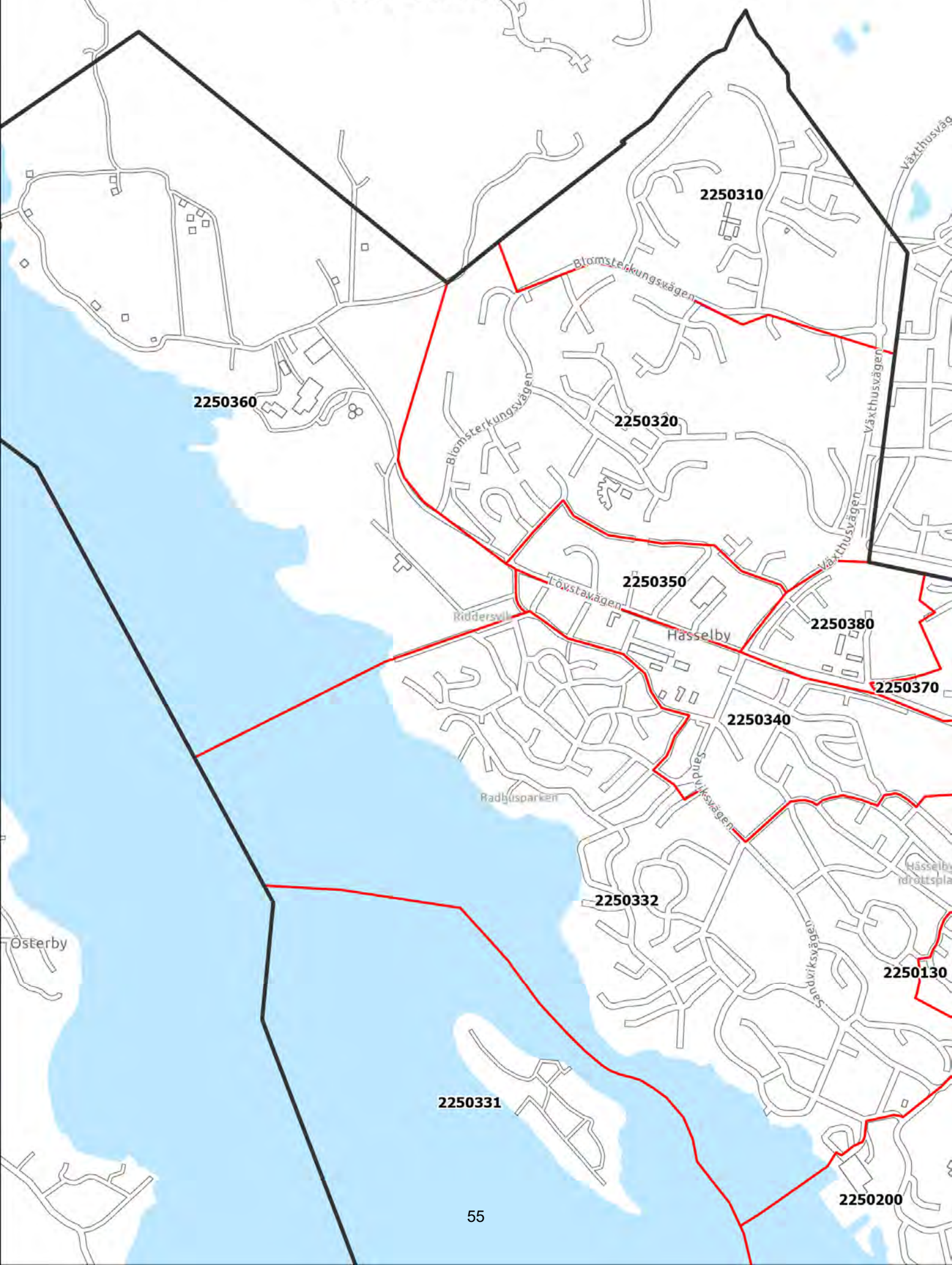


# Hässelby-Vällingby stadsdelsnämnd (SDN 4) mellersta delen





# Hässelby-Vällingby stadsdelsnämnd (SDN4) västra delen





2240400 Lunda

## Hässelby-Vällingby stadsdelsnämnd (SDN4) östra delen

Kälvesta 2230200

Vinsta

2230520

275

2240622

2240130

Sörgårdsvägen

2240640

2240650

Solkems  
Bollplan

2240632

Glänhamns  
idrottsplats

Nälsta

2230300

2230560

275

275

2230630

275

275

2250120

Lövstavägen

Maltesholmsvägen

2250140

275

275

2230620

275

275

2230610

Vällingby

2230420

2230430

2230440

2210600

Spånvägen

Beckomberga

2210200

Grimstaåskogen

2230100

275

275

2230460

Räcksta

275

275

Grimsta

2210300

56

Blackeberg

Blackebergs  
Bollplan

2210840

Björklunds  
Hage

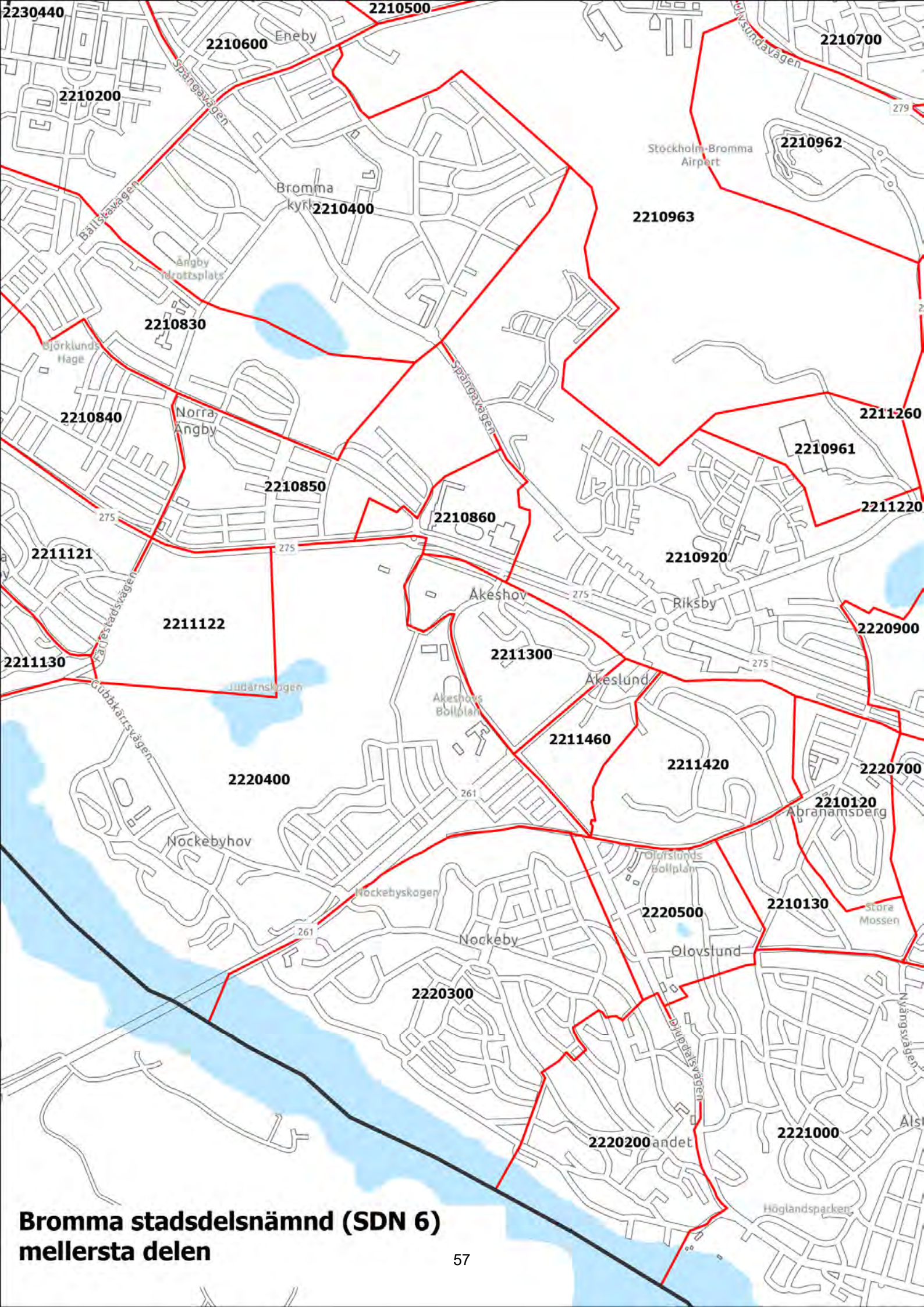
2211121

2210400

Bälsta

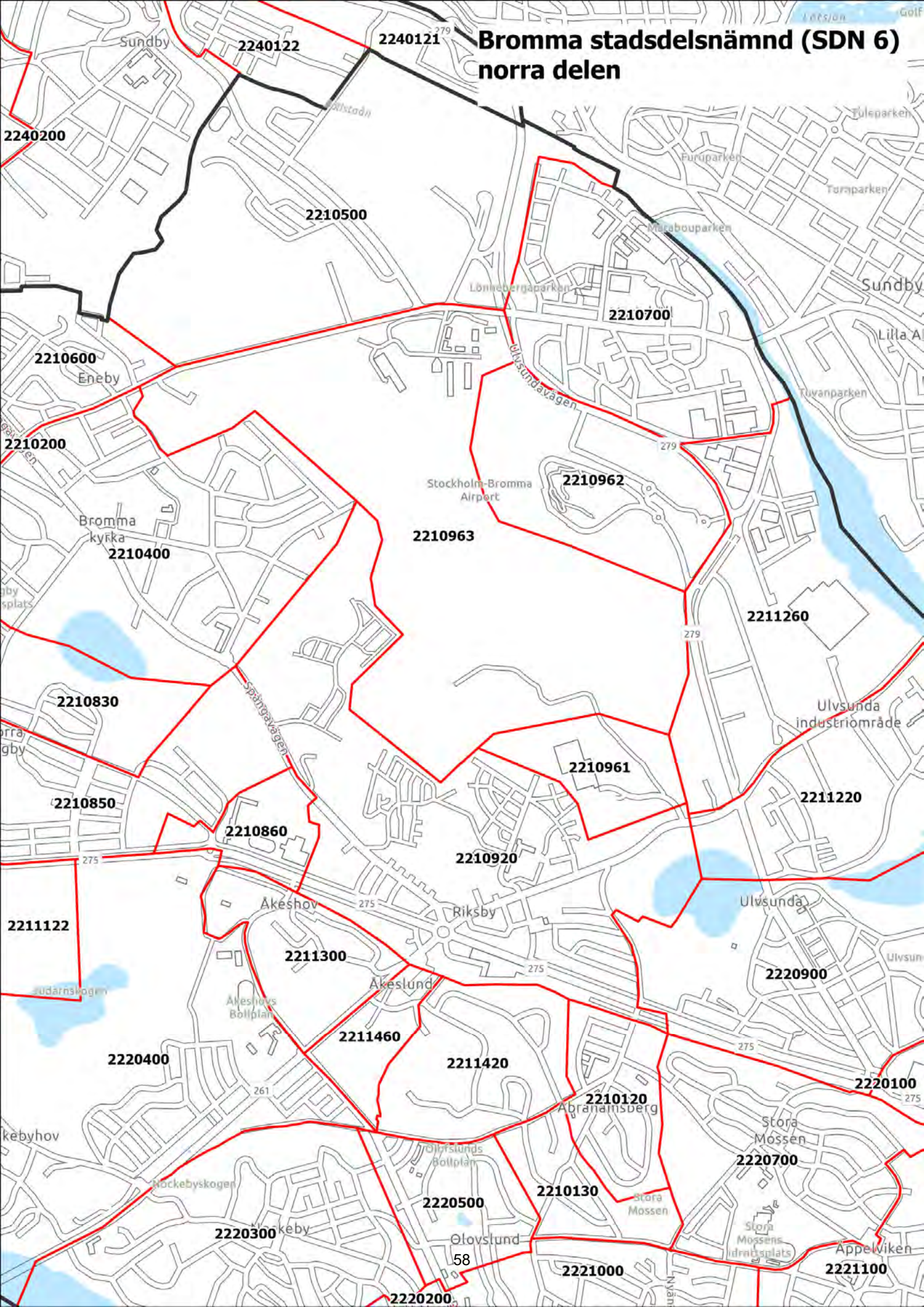
2210830



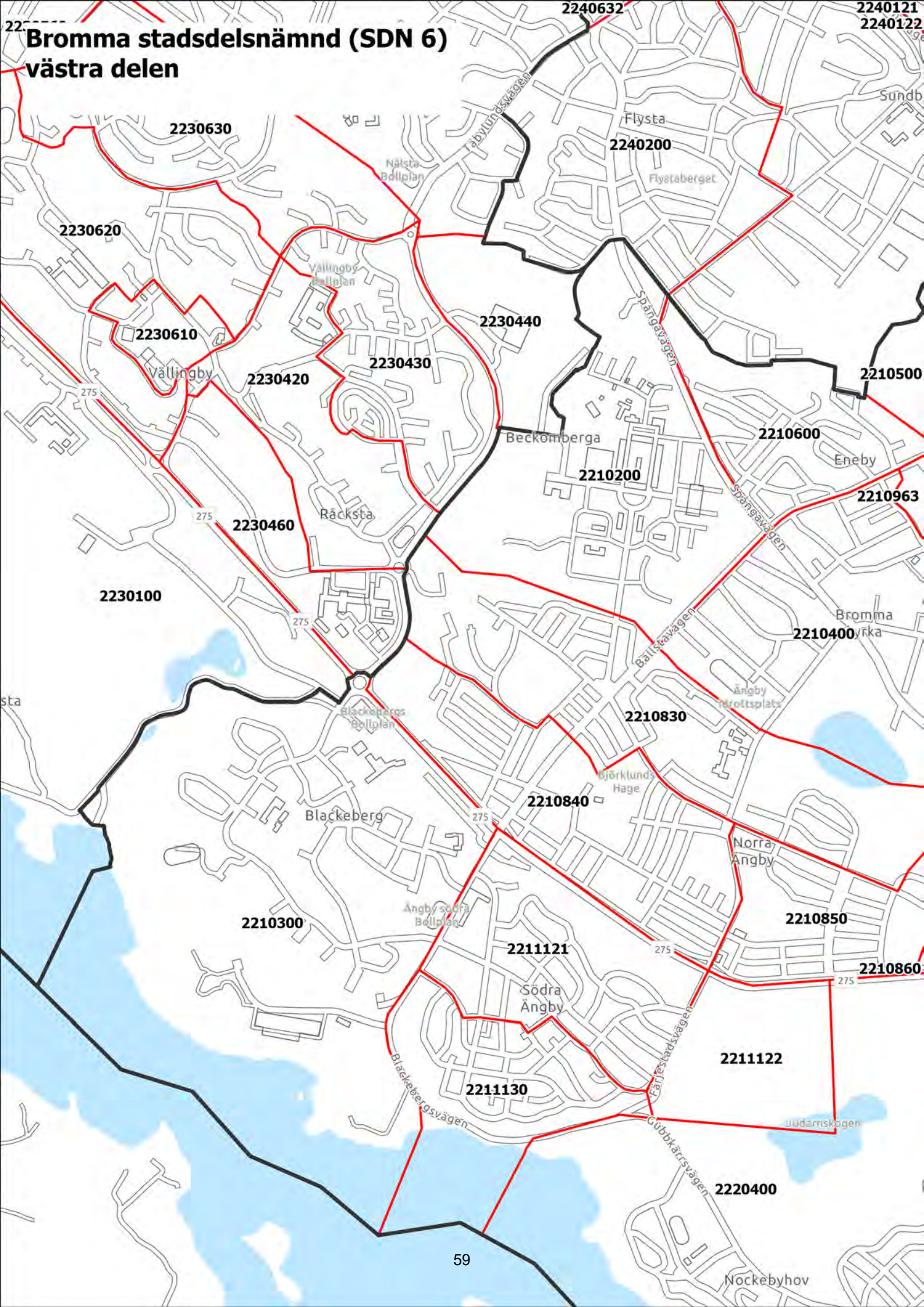




# Bromma stadsdelsnämnd (SDN 6) norra delen









Stockholm-Bromma  
Airport

2210962

# Bromma stadsdelsnämnd (SDN 6) östra delen

2210963

2211260

Huvudsta

Storgatan

Ullsunda  
industriområde

2210961

2211220

Lillsjön

2210920

Riksby

Ullsunda

2220900

Ullsundaberget

2220830

2220840

1320430

2211300  
2211460

2211420

2210120

Abrahamssberg

275

2220700

Stora  
Mossen

Franeberg

2220820

Alvik

275

1320410

Olofslunds  
Mollplan

2220500

2210130

Stora  
Mossen

Olovstund

Stora  
Mossens  
Idrottsplats

Appelviken

2220100

1320500

2220300

2221100

1330100

2220200

2221000

Högländsparken

Alsten

Smedslätten

2220600

Alviksvägen

Alstensskogen

Borgberget

Mälarparken

1330200

Stora  
Essingen

2110220

2110230

60

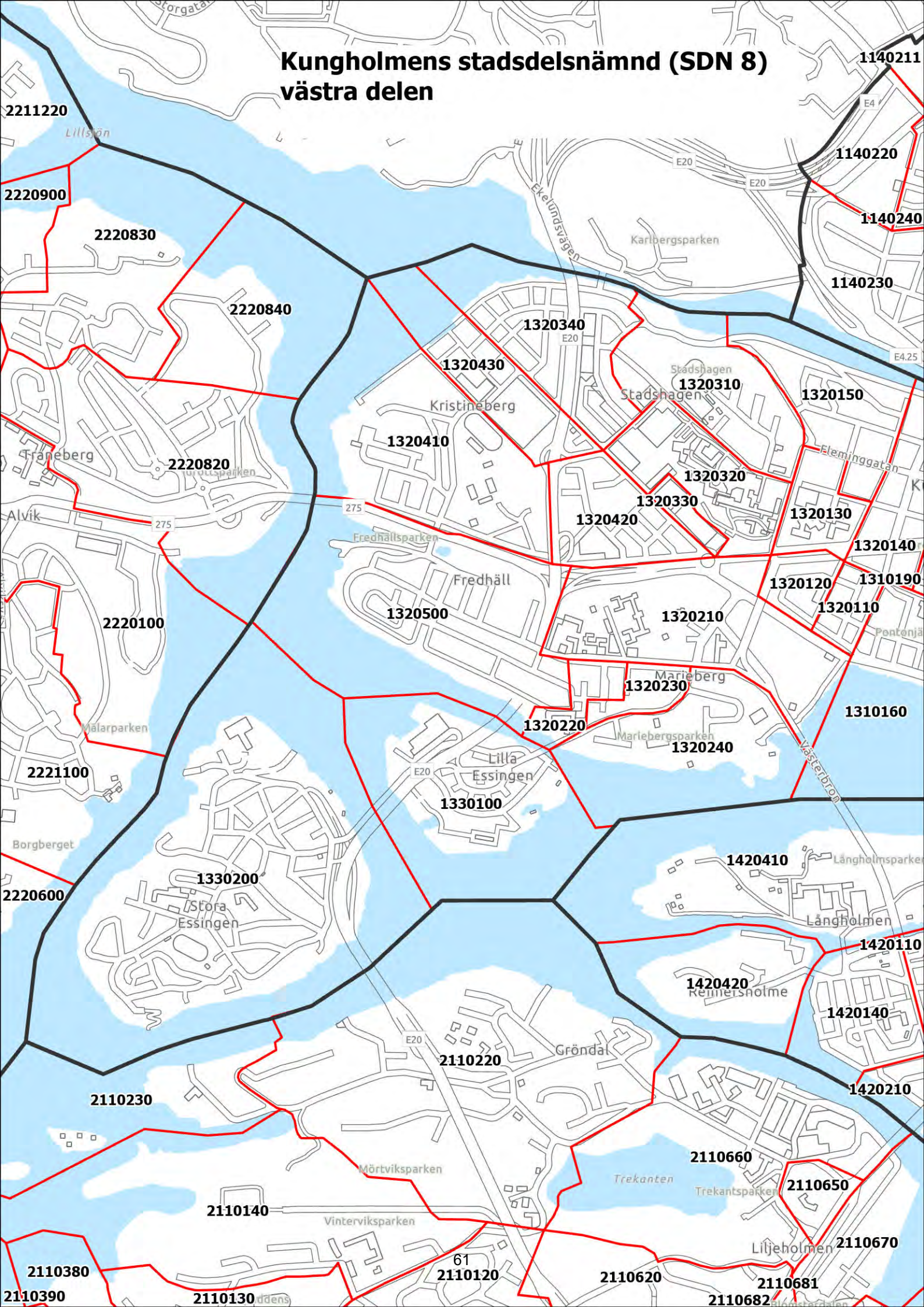
2110140

2110390

Mört

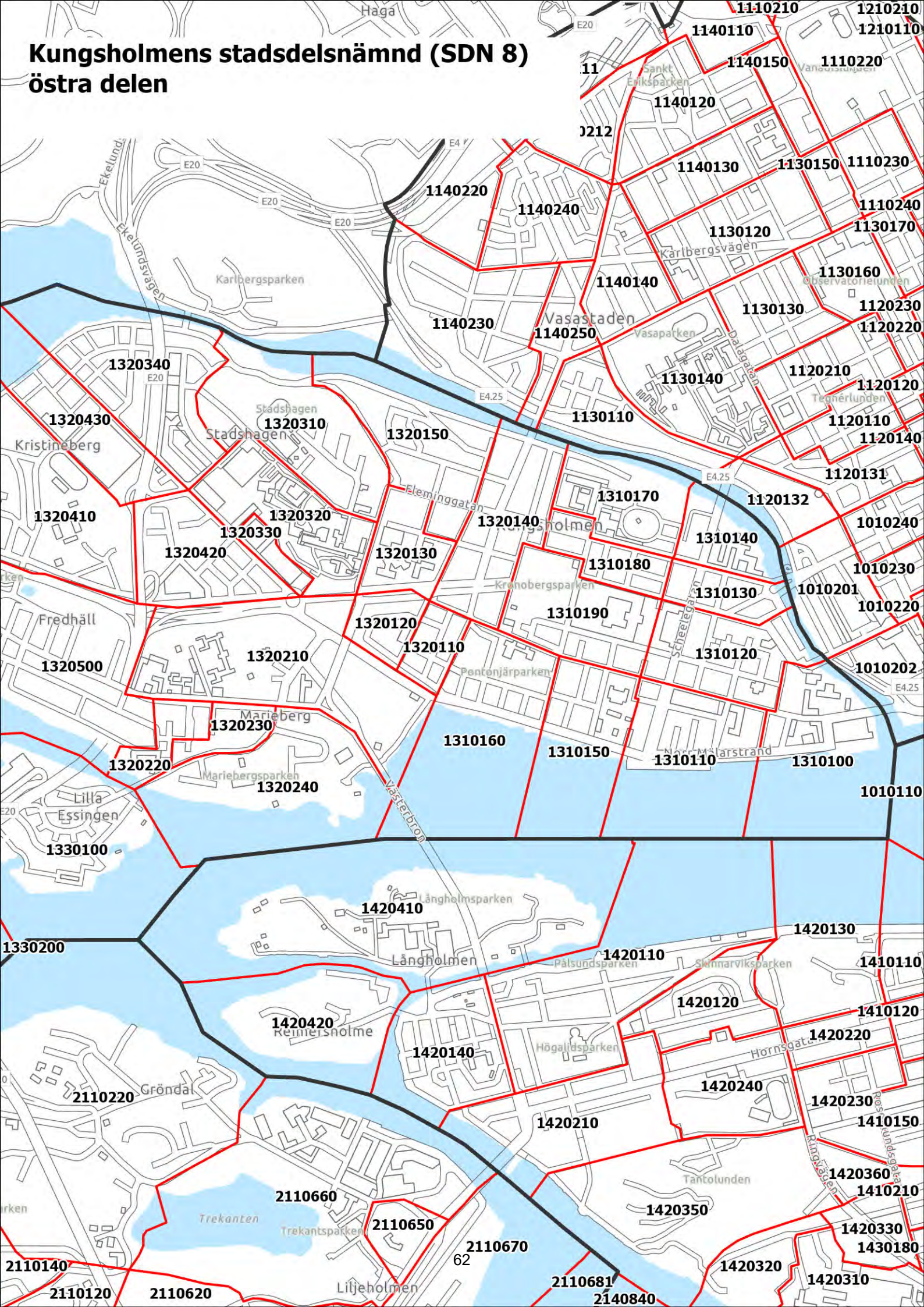


# Kungholmens stadsdelsnämnd (SDN 8) västra delen





**Kungsholmens stadsdelsnämnd (SDN 8)**  
**östra delen**

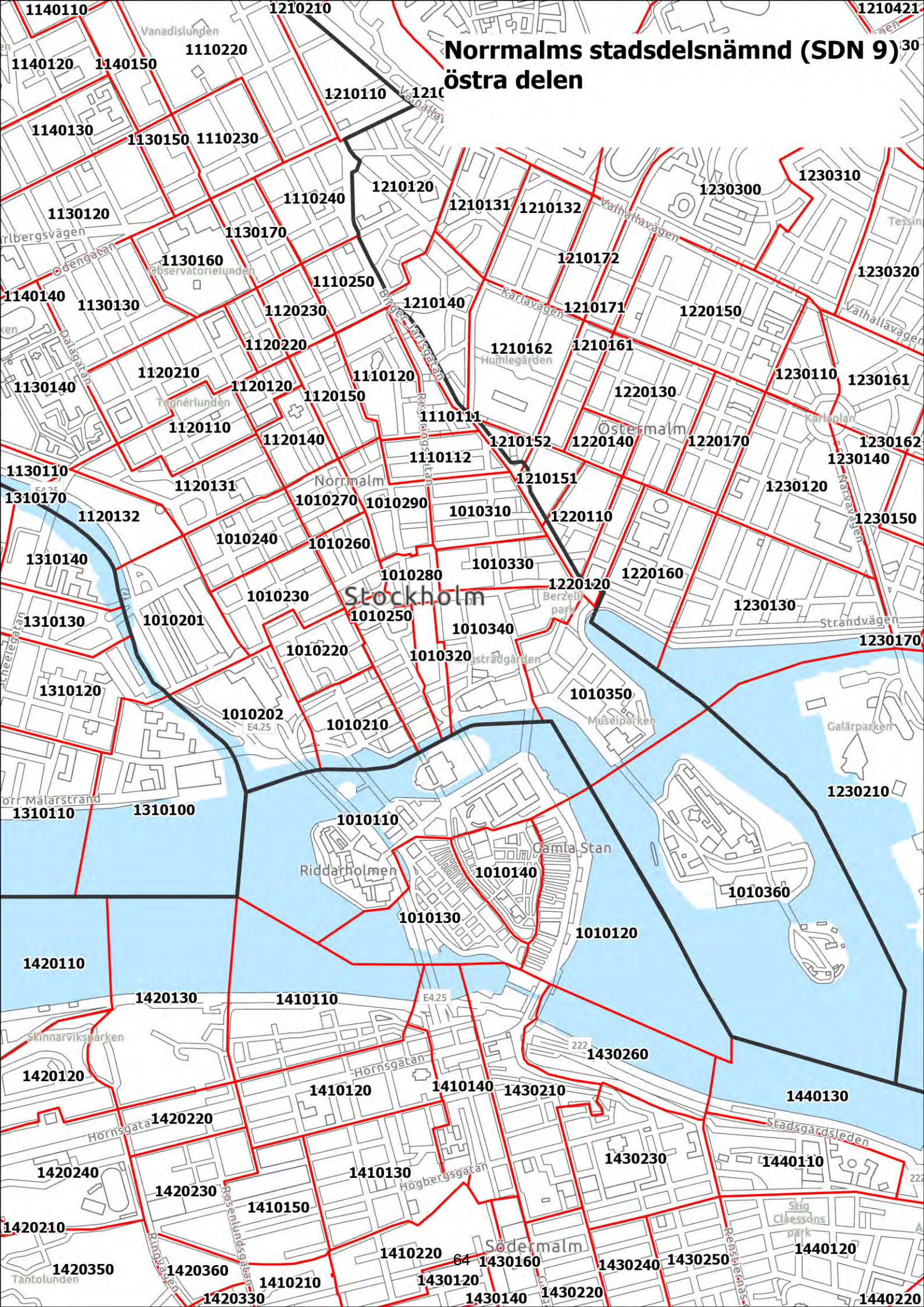








**Norrmalms stadsdelsnämnd (SDN 9)**<sup>30</sup>  
**östra delen**

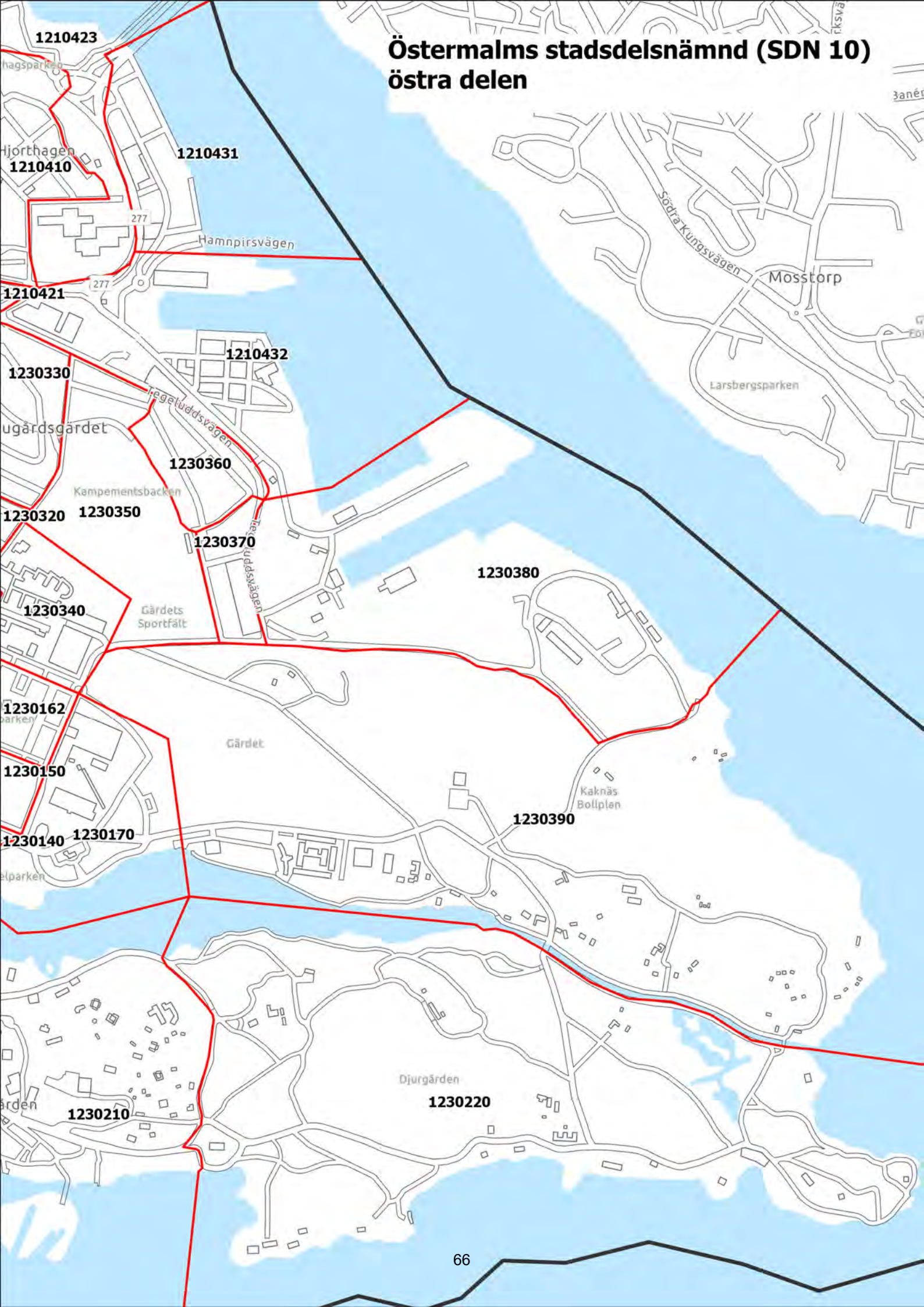




[illegible]

65





# Östermalms stadsdelsnämnd (SDN 10) östra delen

1210423

1210431

1210410

1210421

1230330

1210432

1230360

1230320

1230350

1230370

1230380

1230340

1230162

1230150

1230140

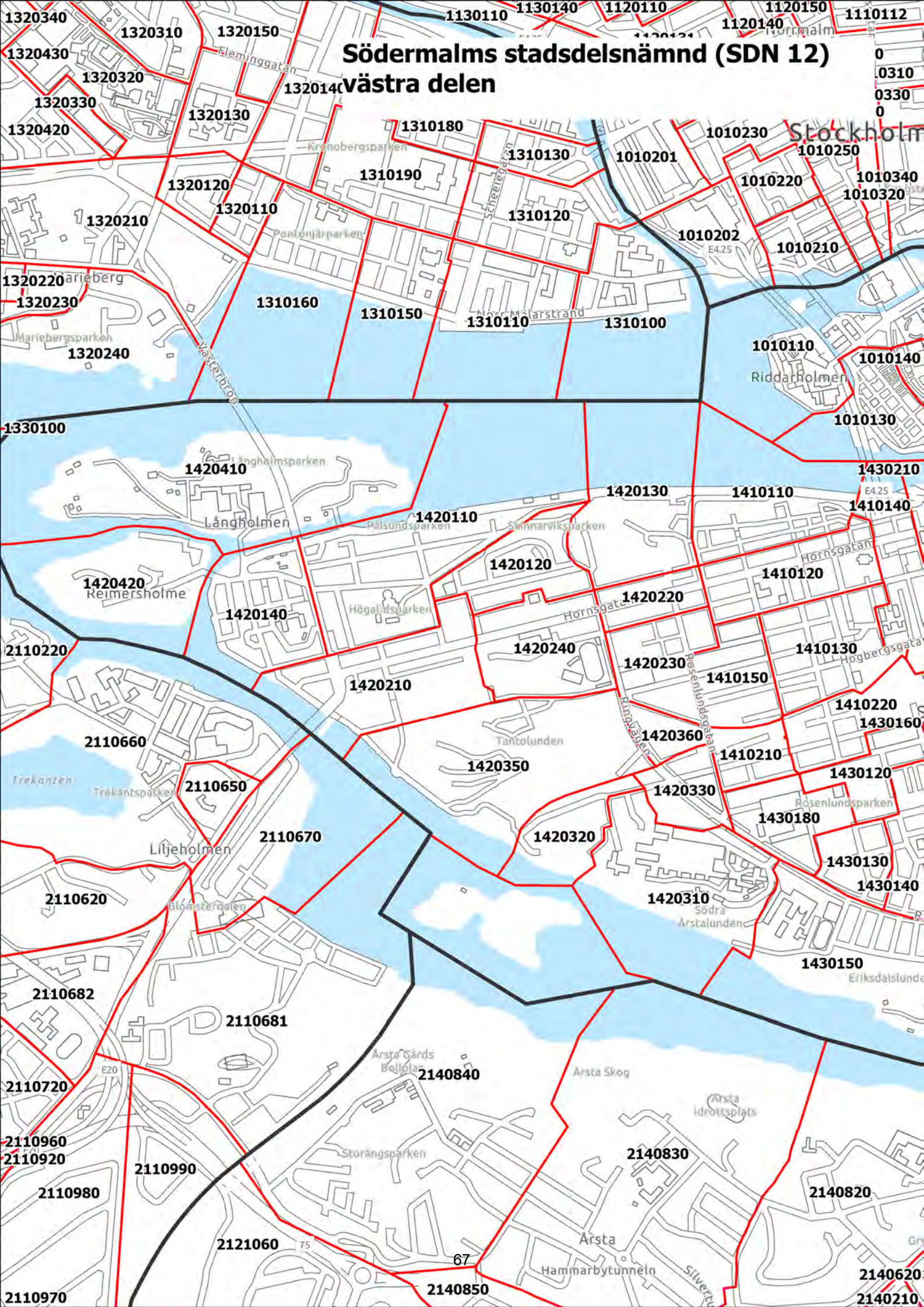
1230170

1230390

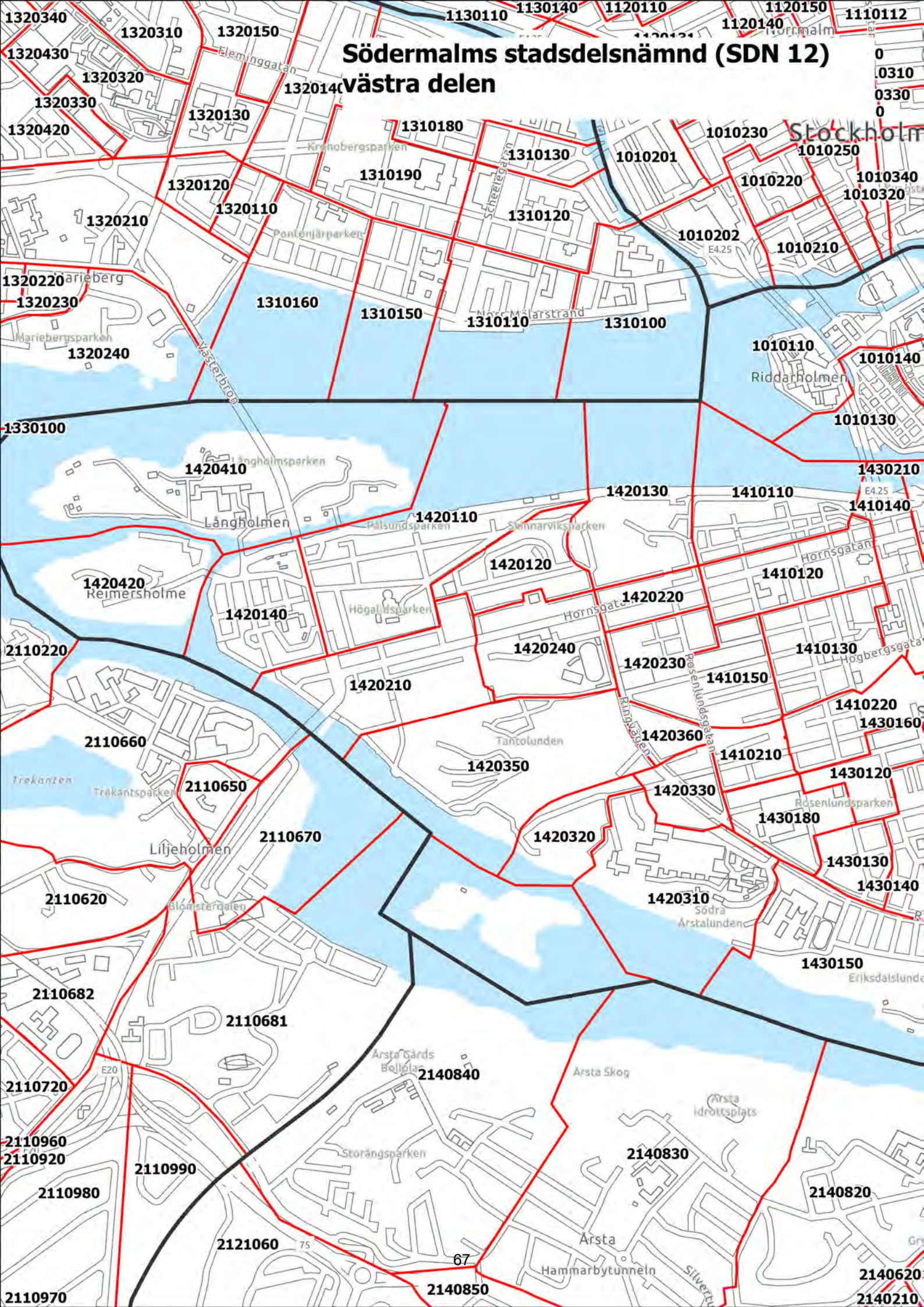
1230210

1230220

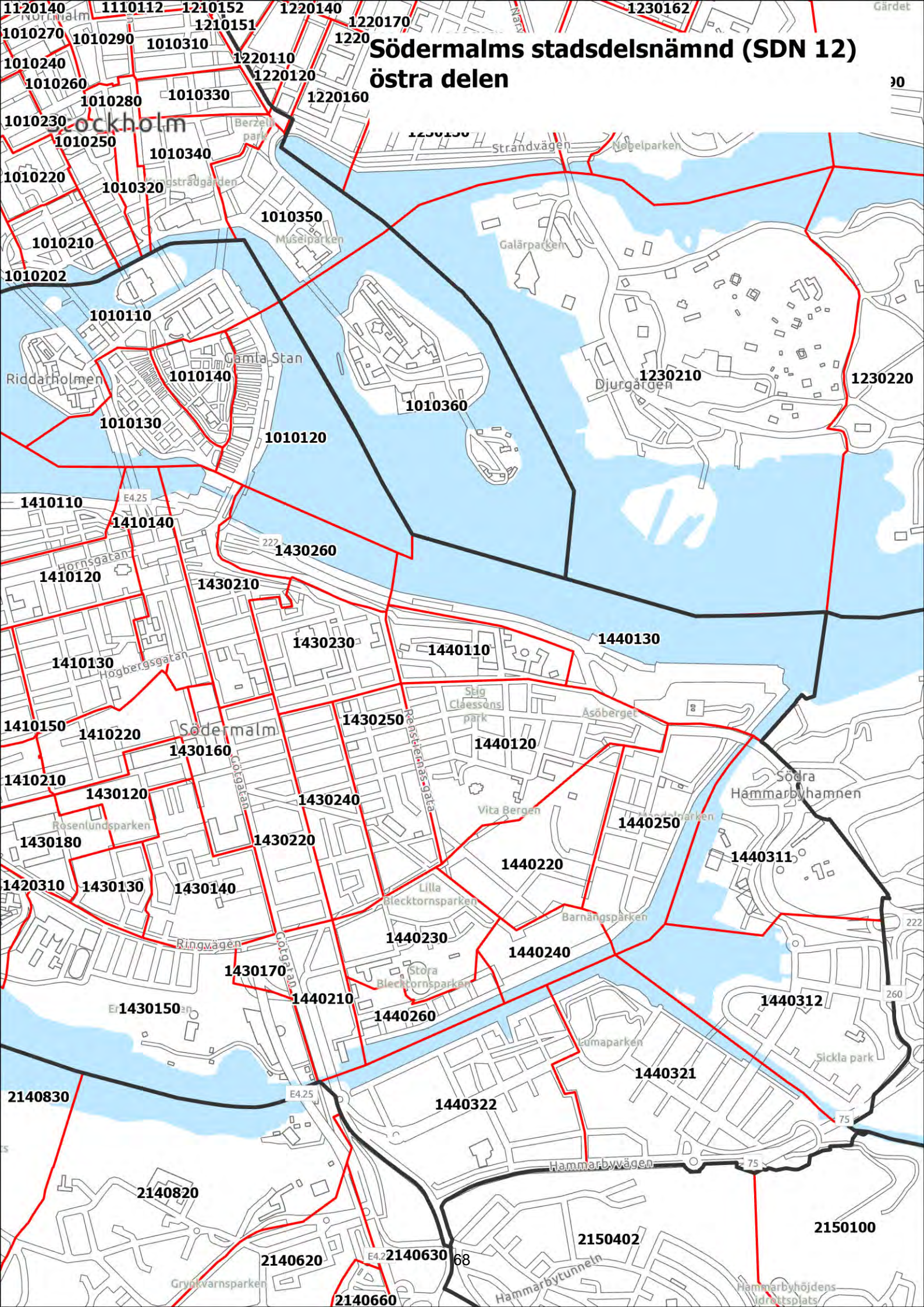




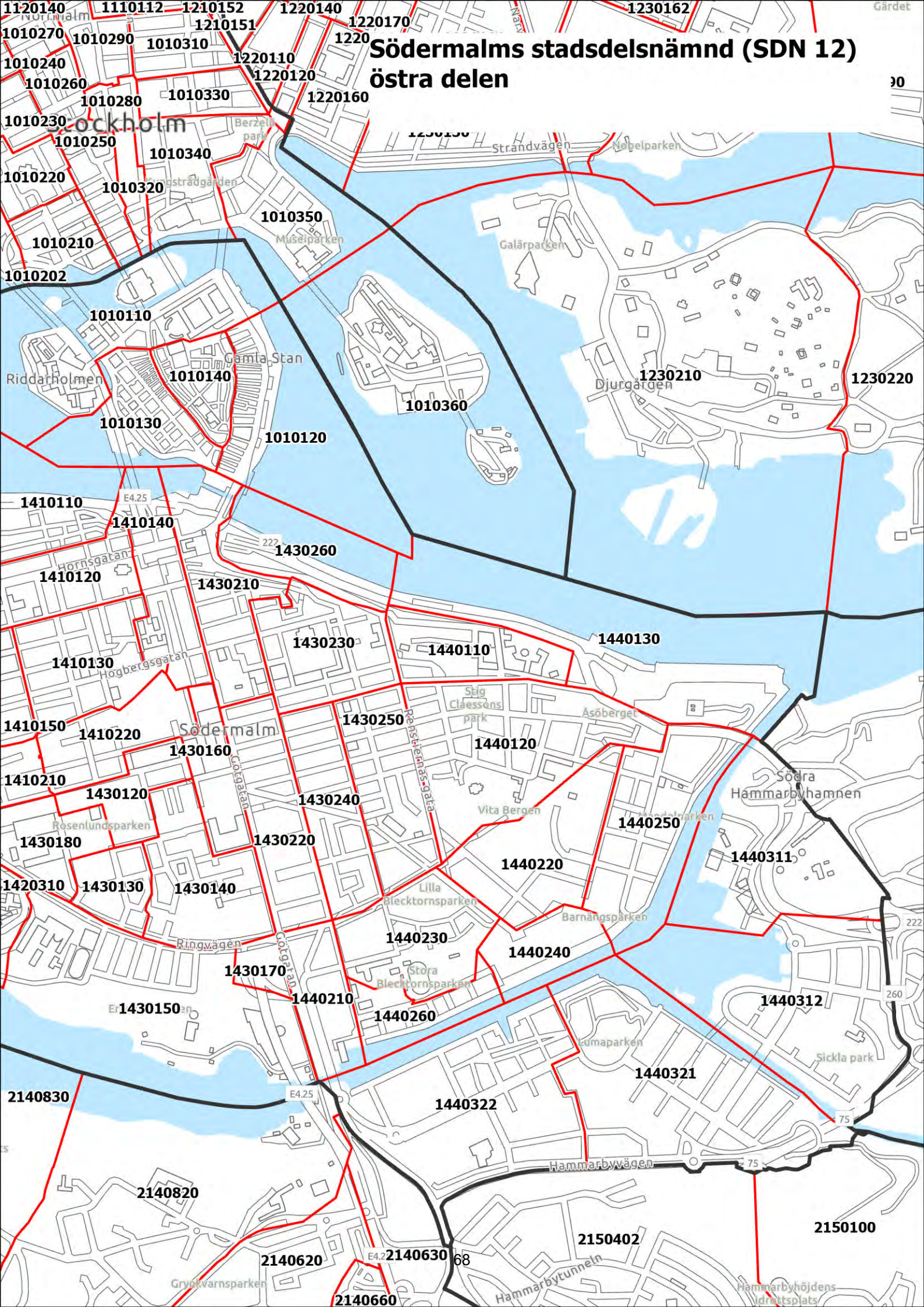
# Södermalms stadsdelsnämnd (SDN 12) västra delen







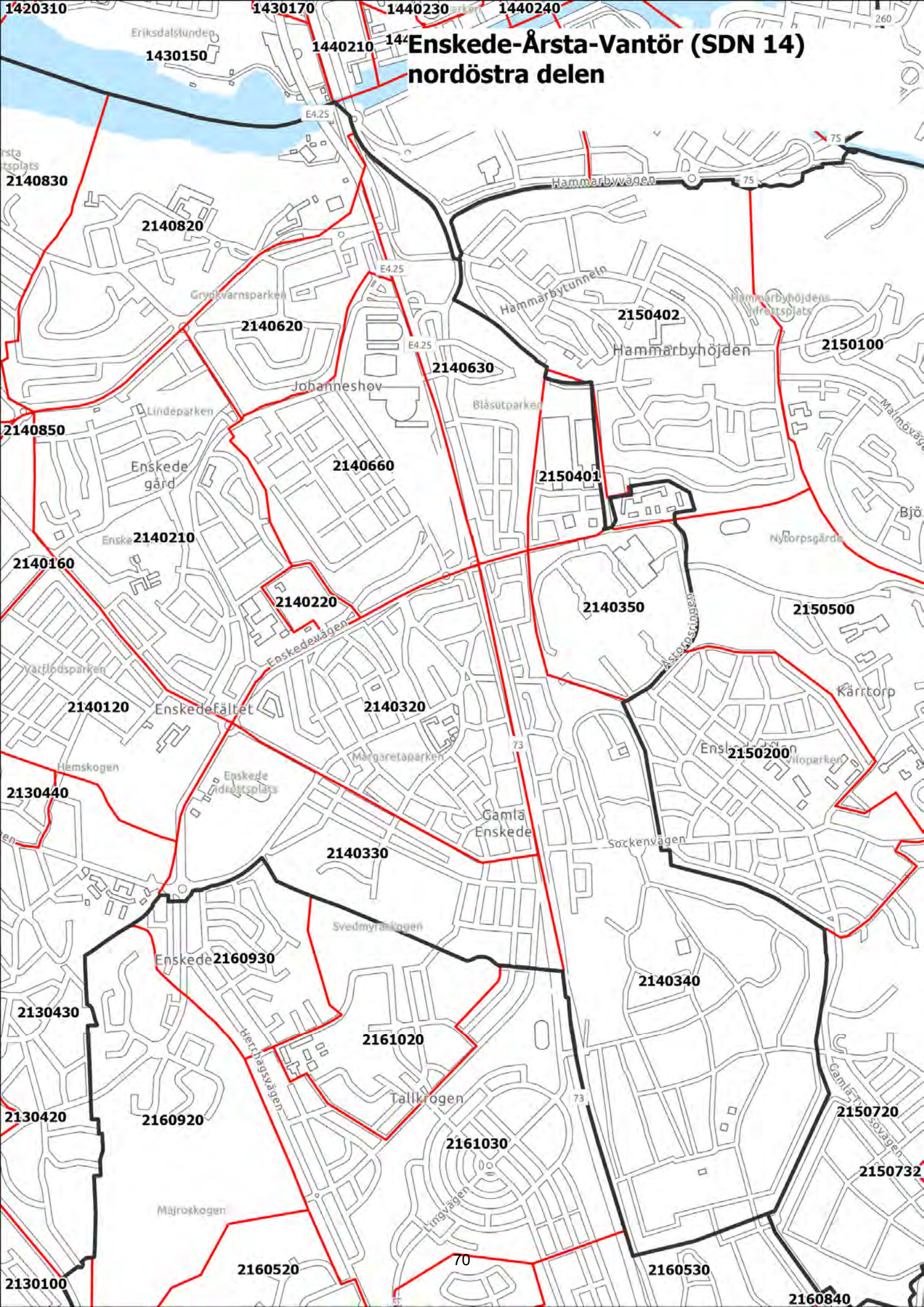
# Södermalms stadsdelsnämnd (SDN 12) östra delen





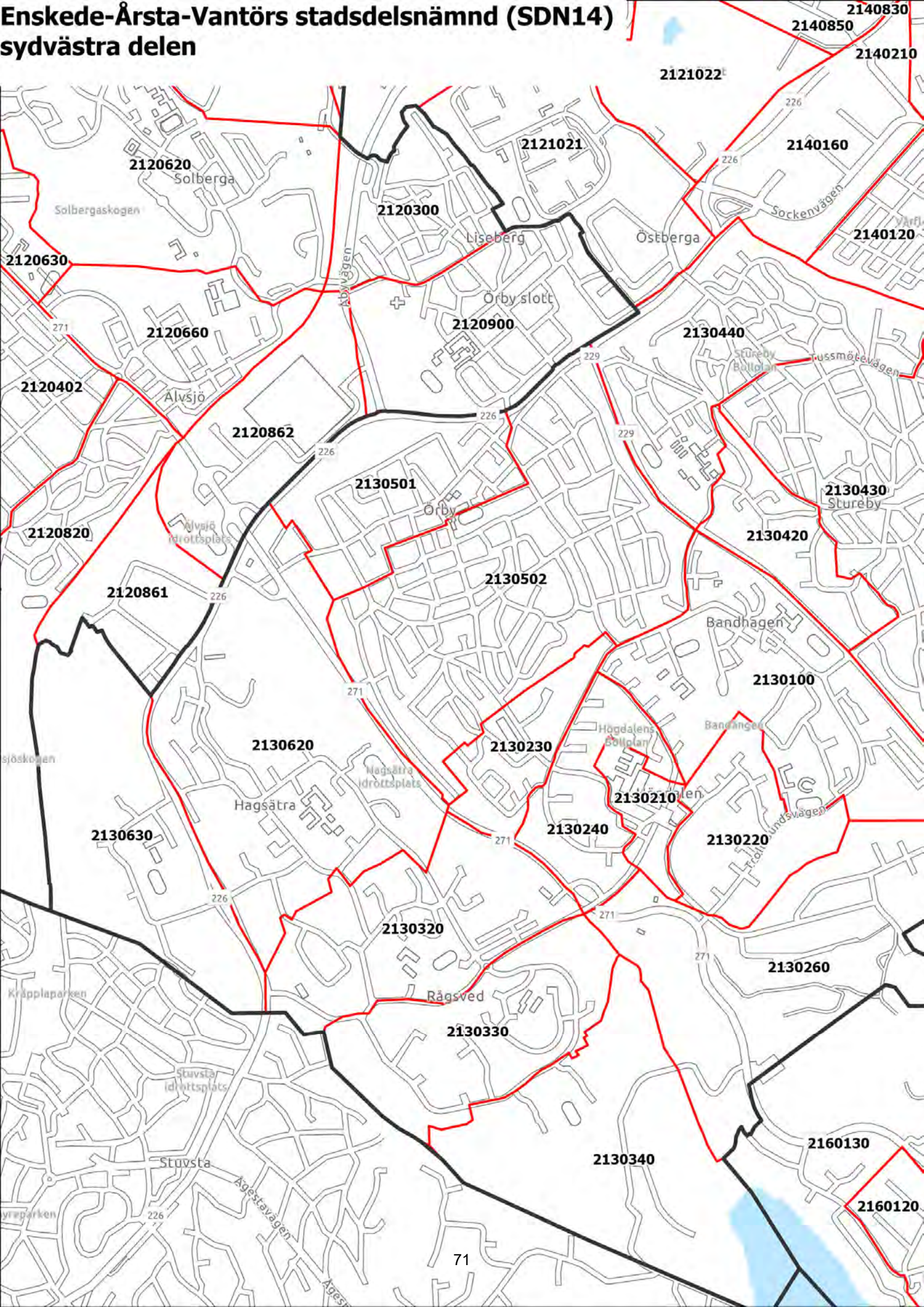
**Enskede-Årsta-Vantör stadsdelsnämnd (SDN 14)**  
**nordvästra delen**







# Enskede-Årsta-Vantörs stadsdelsnämnd (SDN14) sydvästra delen

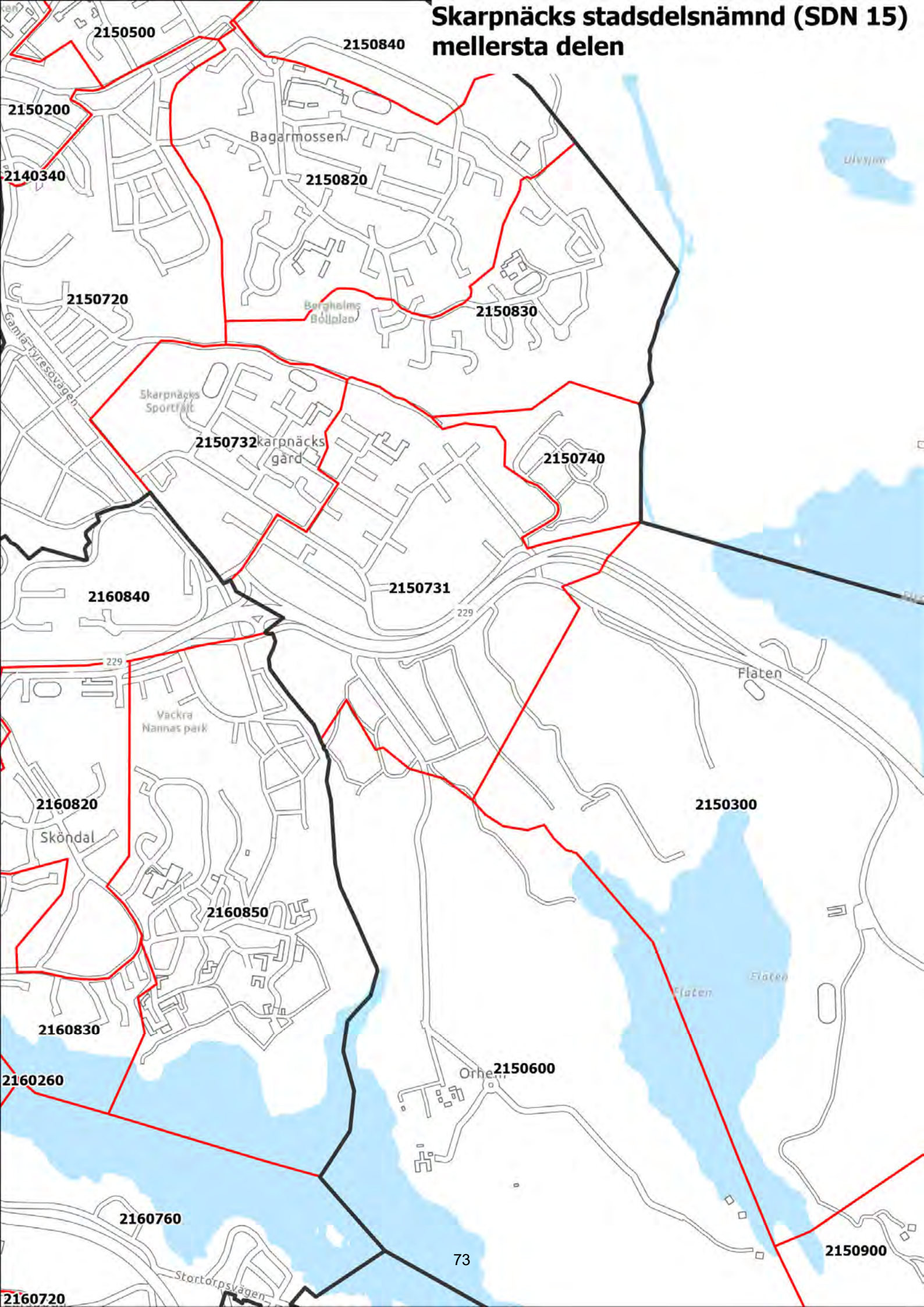






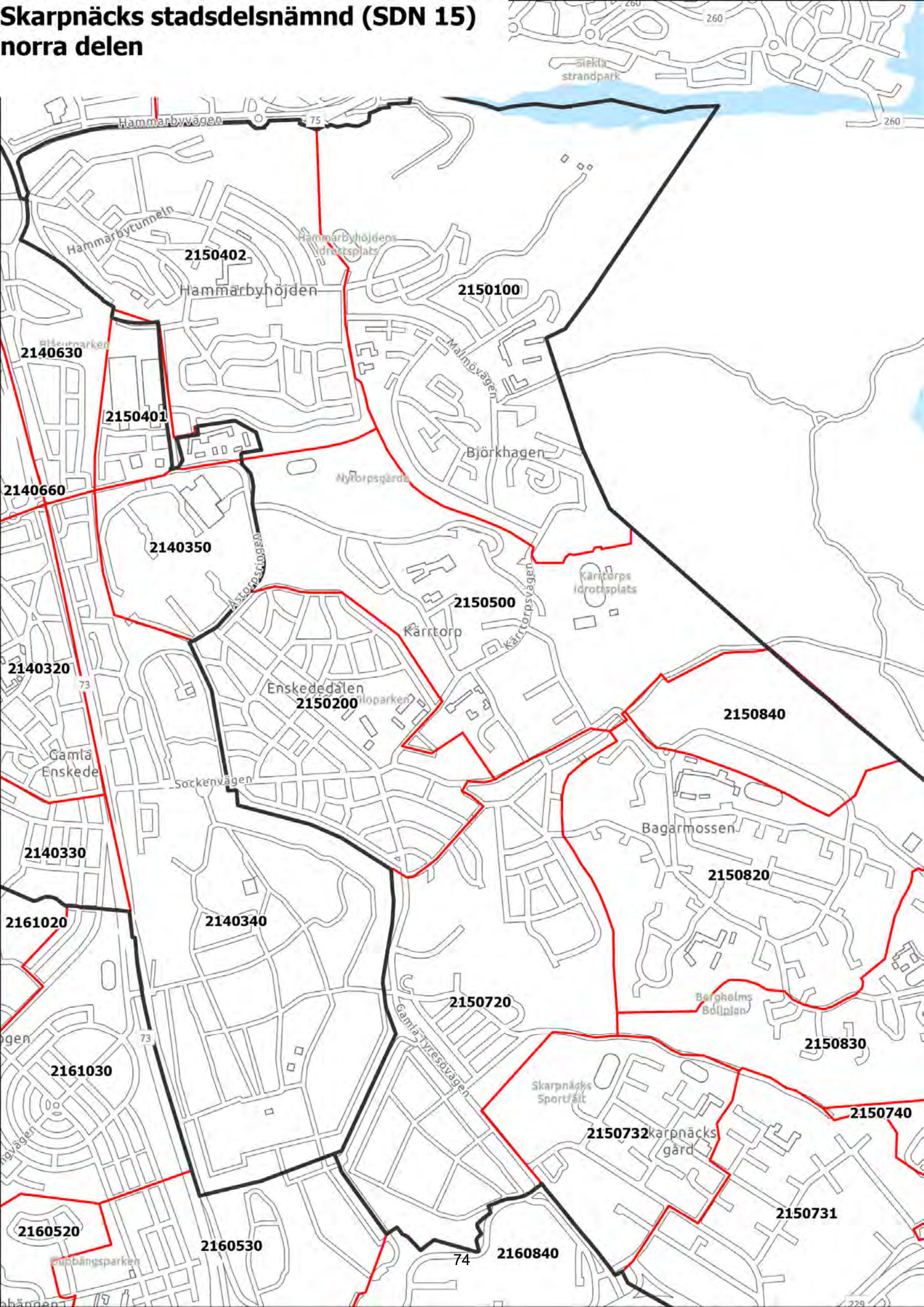


# Skarpnäcks stadsdelsnämnd (SDN 15) mellersta delen



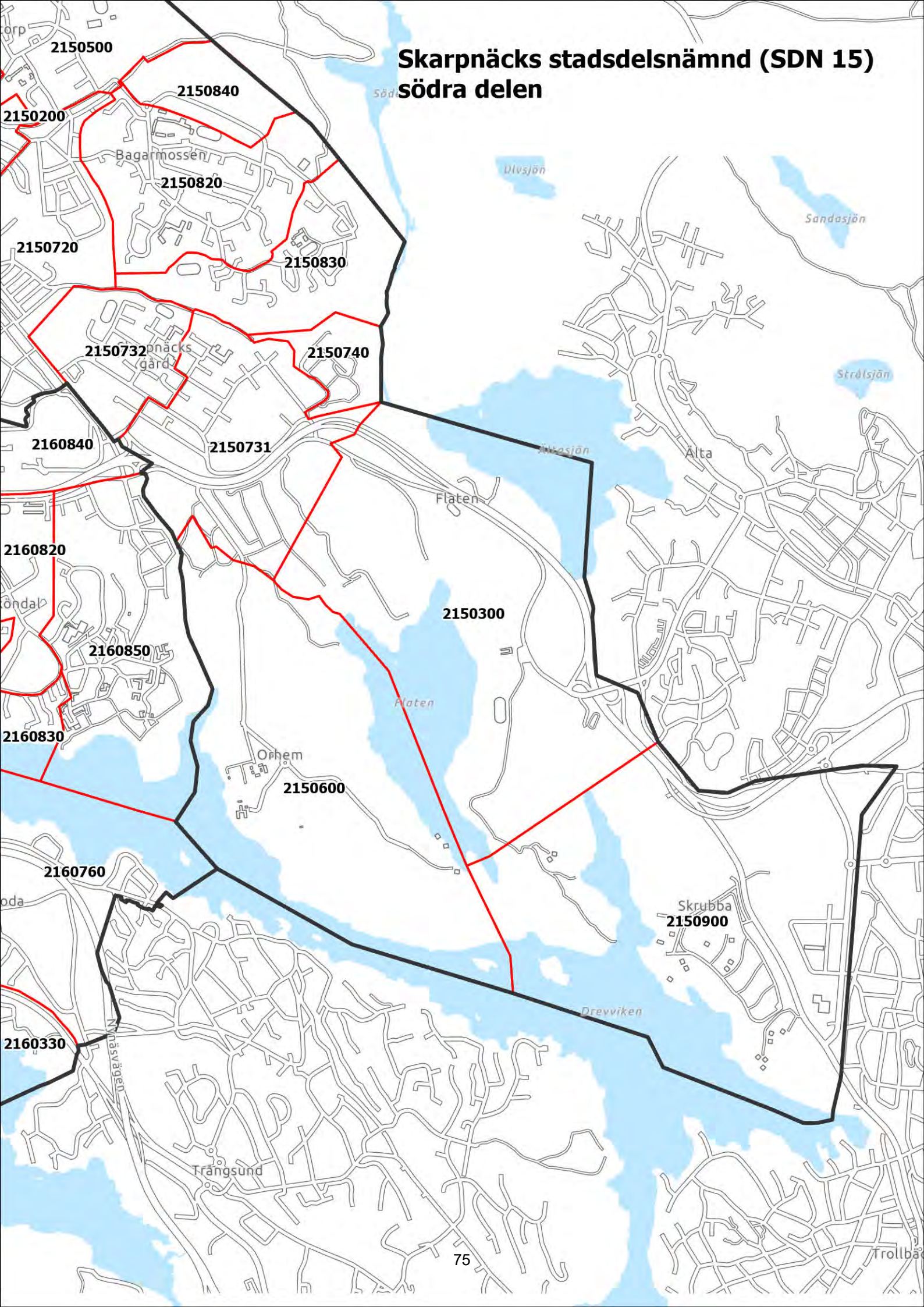


# Skarpnäcks stadsdelsnämnd (SDN 15) norra delen



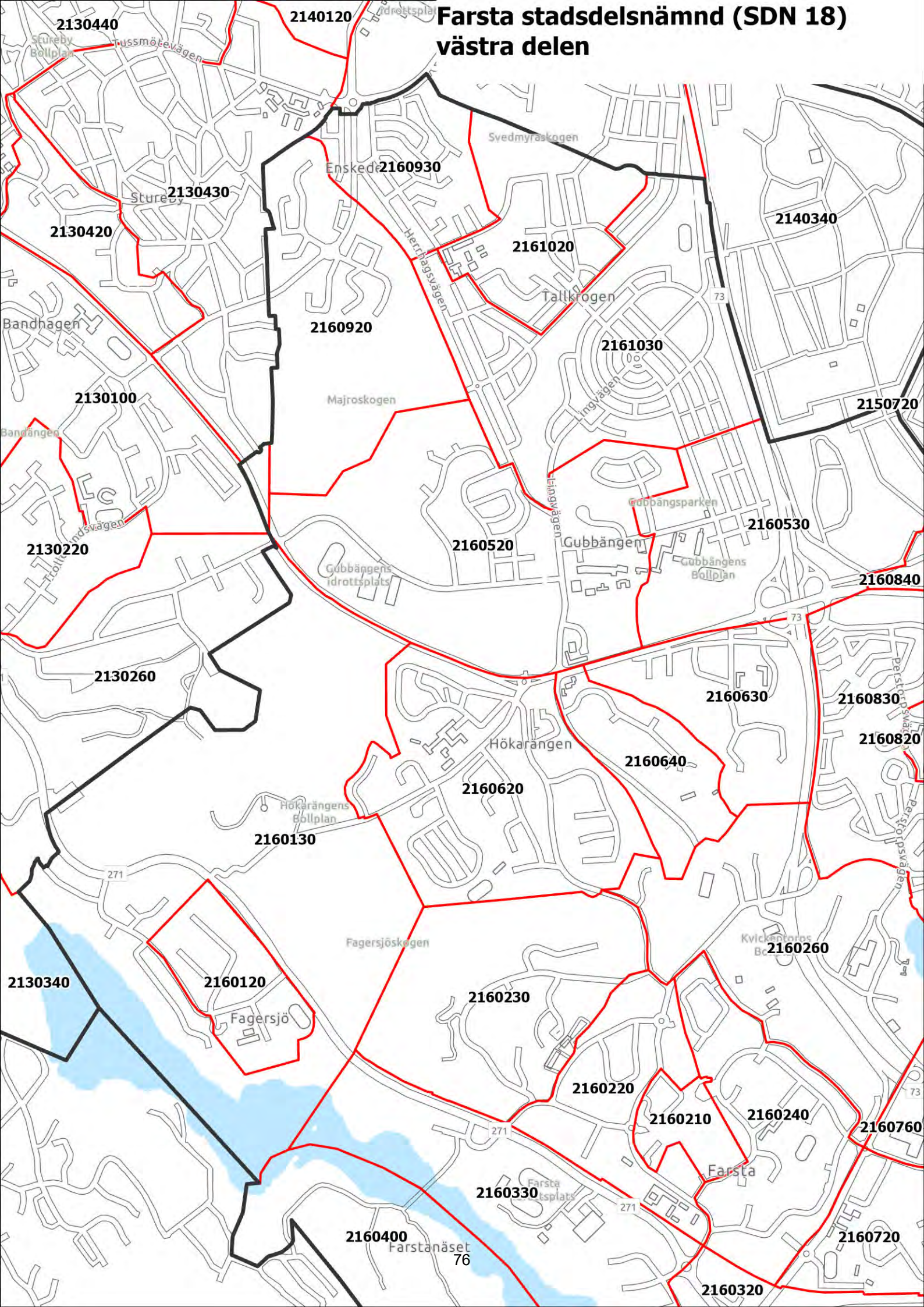


# Skarpnäcks stadsdelsnämnd (SDN 15) södra delen





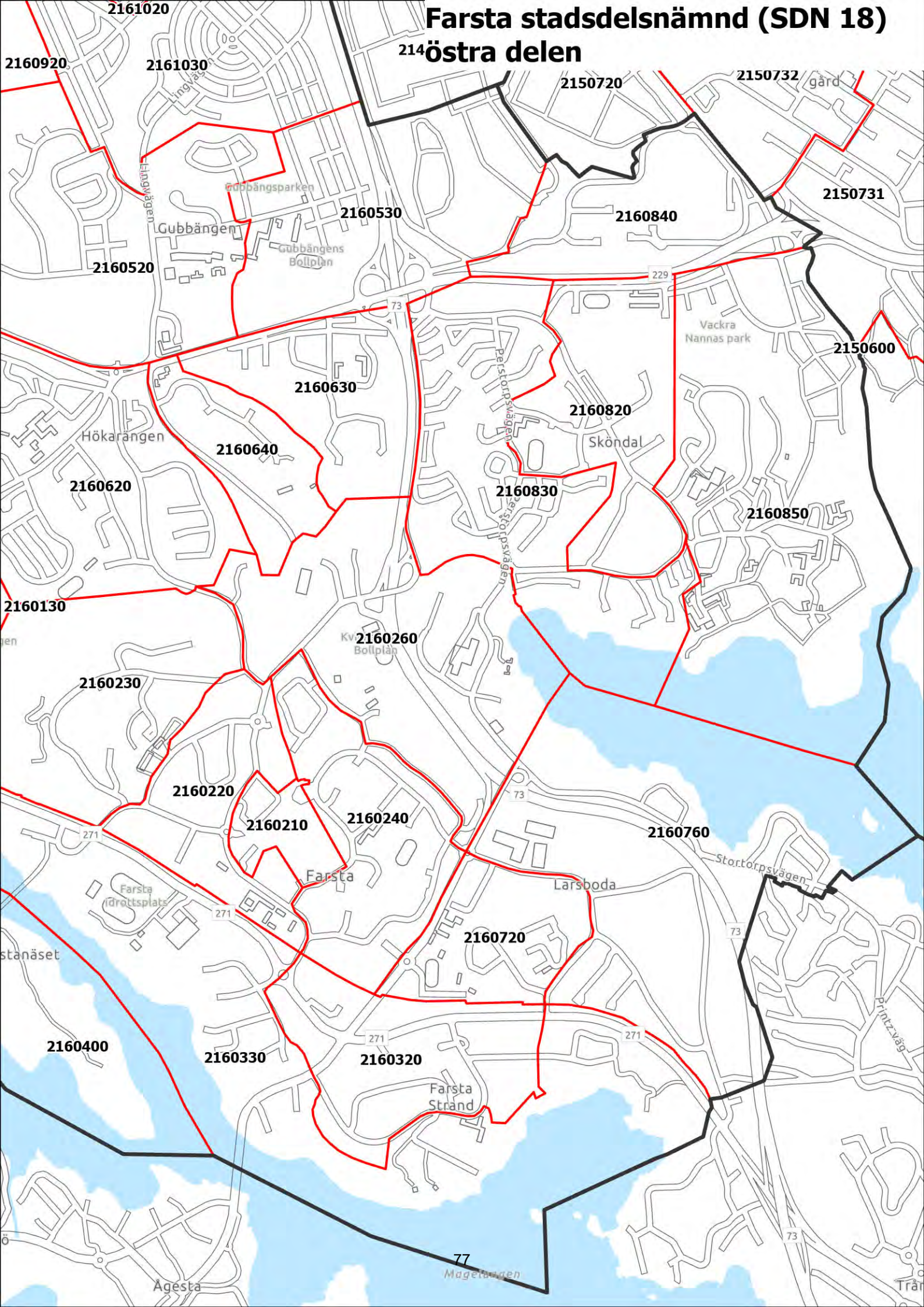
**Farsta stadsdelsnämnd (SDN 18)**  
**västra delen**





# Farsta stadsdelsnämnd (SDN 18)

## 214 östra delen





2220300

# Hägersten-Älvsjö stadsdelsnämnd (SDN 22) västra delen



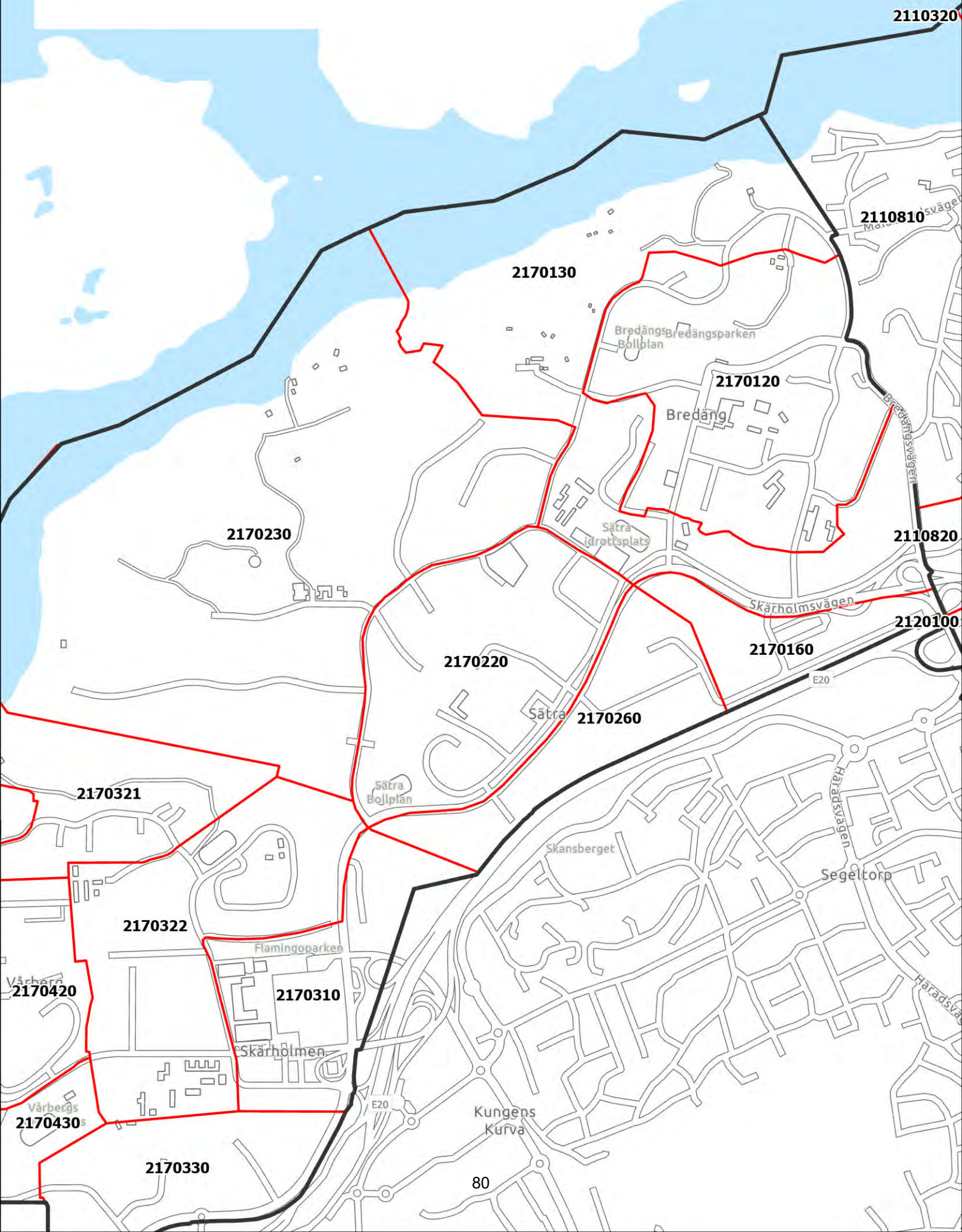


**Hägersten-Älvsjö stadsdelsnämnd (SDN 22)**  
**östra delen**





**Skärholmens stadselsnämnd (SDN 24)**  
**norra delen**





# Skärholmens stadsdelsnämnd (SDN 24)

## södra delen

