

Statistik om Stockholm

Basområdeslistan

Årsrapport 2021

Publicerad 2021-06-02

Innehåll

Innehåll.....	1
Tabell- och kartförteckning	1
Förord	2
Basområdeslistan.....	3
Inledning.....	3
Områdesindelningen.....	3
Folkmängd.....	4
Områdesordning	4
Statistiksekretess	4
Tabell 1.....	5
Tabell 2.....	6
Tabell 3.....	27
Kartor.....	51

Tabell- och kartförteckning

Tabell 1	Folkmängd 2020-12-31 i stadens huvuddelar, stadsområden och distrikt samt stadsdelsnämnder.
Tabell 2	Folkmängd 2020-12-31 i stadsdelsområden, SDN-delar, stadsdelar och basområden.
Tabell 3	Områdeskoder, benämningar och folkmängd 2020-12-31.
Kartor	Stadsdelsområdenas indelning i basområden.

Förord

Basområdeslistan redovisar områdesindelningen för innevarande år och folkmängden vid 2020 års slut i stadens delområden från hela staden, huvudområden, stadsområden över distrikt, stadsdelar och basområden. För stadsdelsområdena, vilka är de geografiska områden som stadsdelsnämnderna råder över, beskrivs vilka delområden som ingår.

Befolkningsuppgifter per 1-årsklass och kön för varje basområde finns i stadens områdesdatasystem (ODS). Uppgifter ur ODS redovisas också i statistikrapporten:

Befolkningsöversikt 2020 (stadens och dess huvuddelars utveckling).

Befolkningsuppgifter finns även på <http://statistik.stockholm.se/publikationer>

Denna rapport har gjorts av Sweco Society AB på uppdrag av Stockholms stads Stadsledningskontor. Rapporten är utarbetad av Sara Agemark och Åsa Wennblom.

BASOMRÅDESLISTAN

Inledning

Basområdeslistan är avsedd att vara en aktuell beskrivning av Stockholms stads områdesindelning för statistikredovisning m.m. Den ska också dokumentera de eventuella indelningsändringar som genomförts.

Stadens områdesindelningar bygger på de s. k. distrikten som är församlingarna som de såg ut 1999-12-31. För att säkra tillgången till jämförbar statistik över längre tid beslutade riksdagen att släppa kopplingen till församlingsindelningen och istället införas en distriktsindelning av landet. Mer information om distrikten finns här: <https://www.scb.se/hitta-statistik/regional-statistik-och-kartor/regionala-indelningar/distrikt/>

Distrikten har i allt väsentligt samma namn som motsvarande församlingar med den skillnaden att distriktsnamn som innehåller ett personnamn har fått förleden ”Stockholms”. Som exempel kan nämnas Stockholms Hedvig Eleonora. Distrikten har samma koder i Stockholms hierarkiska system som församlingarna hade före år 2000.

De berörda basområdena har inte påverkats geografiskt de har bara fått nya koder i föreliggande rapport.

Områdesindelningen

Ett basområde är ett område som tidigare kallades FoB-område. FoB står för Folk- och Bostadsräkning och det var för redovisning av Folk-och Bostadsräkningarna som områdena ursprungligen bildades. Basområdena används i stadens planering av vård och omsorg, skola, kollektivtrafik mm. De används för att göra befolkningsprognoser och för redovisning av årliga uppgifter om t ex befolkningen. Bas/FoB-områdeslistan finns i stadens rapportserie sedan 1987. Från och med 1999 innehåller rapporten också kartor som visar basområdenas geografiska utbredning. Kartillustrationerna redovisar basområdena per stadsdelsområde och återfinns sist i denna rapport.

Indelningsnivåer: Basområdena bildar en nivå i det hierarkiska nyckelkodnings-systemet (NYKO) som bildas genom att fastigheter ges en kod efter det distrikt de ligger i. NYKO i Stockholms stad har en hierarkisk uppbyggnad och uttydes så här:

Nivå (antal siffror i koden) enligt Stockholms stads NYKO:

Hela staden – Inre/Yttre staden (1) – Stadsområden (2) – Distrikt (3) – Stadsdelar (5) – Sekundärområden (6) – Basområden (7) – Kvarter (9) där alla fastigheter i ett kvarter får samma 9-siffriga kod. Kvarternivån redovisas i rapporten Befolkning kvartersvis 2020 i serien Statistik om Stockholm.

I basområdeslistan redovisas områdesindelningen med sifferkod och namn från ensiffer- till femsiffrernivån samt basområden med sju siffror.

Alla Stockholms NYKO-nivåer ner till basområdesnivån finns i stadens Områdesdatasystem. Folkmängdsuppgifter finns där även på kvartersnivå. Basområdeslistan har framställts genom uttag ur Områdesdatasystemet med redovisning av alla dess nivåer ner till basområdesnivån och av andra områden enligt nedan.

Uppgifter summerade till stadsdelsområden (områden för stadsdelsnämnder, SDN) finns likaså i ODS. Från 2002 redovisas där även ”SDN-del” en uppdelning av SDN-områdena i totalt 34 delar, varav 5

odelade SDN. Indelningen tillkom efter önskemål från Eurostat om att kunna göra jämförelser mellan ett antal städer. Sub City Districts, som de benämns av Eurostat, skall ha mellan 20 000 och 30 000 invånare och redovisas här i tabell 2.

I Yttre staden är de officiella stadsdelarna redovisade med en 5-sifferkod. I Inre staden består de officiella stadsdelarna av ”stadsdelsmotsvarande redovisningsområden” med 5-sifferkod och är också där delar av distrikten.

Folkmängd

I basområdeslistan redovisas befolkningen 2020-12-31 uppdelad på åtta åldersklasser varav två 1-årsklasser. Åldersklassindelningen är den som används vid stadens planering av barnomsorg, skola och utbildning samt äldreomsorg. Infrastruktur, kommunikationer och bebyggelseutveckling är exempel på planeringssituationer när befolkningsdata med denna indelning används.

Åldersklasser i tabell 1 – 3:

0 år - nyfödda

1-5 år - förskoleåldrar

6 år - barn i sexårsverksamhet

7-15 år - grundskoleåldrar

16-24 år - gymnasieungdomar och yngre vuxna

25-64 år - i arbetskraften

65-79 år - pensionsåldrar

80- år – äldre

Områdesordning

I tabell 1 redovisas stadens indelning i huvudområden (Inre och Yttre staden), sju stadsområden och distrikt. Sist i denna tabell finns de 13 stadsdelsnämnderna som varken kodmässigt eller geografiskt ingår i den hierarkiska indelningsordningen. Tabell 2 är uppställd i stadsdelsnämndsordning och redovisar vilka stadsdelar och basområden som ingår i respektive stadsdelsnämnd. Även de av Eurostat efterfrågade SDN-delarna finns här. Tabell 3 visar alla förekommande nivåer i NYKO-hierarkien.

Statistiksekretess

Områden och åldersgrupper med folkmängd under fem personer har avrundats. Avrundningen görs för att skydda de enskildas integritet.

Tabell 1 Stadens huvuddelar, stadsområden och distrikt samt stadsdelsnämnder

		Folkm	Folkmängd 2020 - 12 - 31 i åldern							
Kod	Område/distrikt	totalt	0	1 - 5	6	7-15	16-24	25-64	65-79	80- w
0	HELA STADEN	975 551	12 517	57 273	11 206	94 325	88 384	563 576	112 945	35 325
	På kommunen skrivna	2 474	9	65	13	114	180	1 889	179	25
1	Inre staden	355 189	4 571	17 416	3 079	25 351	28 910	211 241	50 003	14 618
10	Gamla stan - City-området	5 275	29	163	26	367	450	3 092	927	221
101	Stockholms domkyrkodistrikt	5 275	29	163	26	367	450	3 092	927	221
11	Vasastads-området	68 566	1 024	3 622	587	4 765	5 427	41 974	8 830	2 337
111	Stockholms Sankt Johannes	12 173	158	648	108	808	830	7 453	1 647	521
112	Stockholms Adolf Fredrik	8 856	120	407	67	586	825	5 435	1 165	251
113	Stockholms Gustav Vasa	15 207	181	768	128	1 158	1 236	8 984	2 138	614
114	Stockholms Sankt Matteus	32 330	565	1 799	284	2 213	2 536	20 102	3 880	951
12	Östermalms-området	82 059	984	4 067	692	5 691	8 465	45 658	12 314	4 188
121	Stockholms Engelbrekt	31 078	435	1 817	319	2 136	3 975	18 093	3 353	950
122	Stockholms Hedvig Eleonora	11 296	137	517	71	730	953	6 323	1 943	622
123	Stockholms Oscar	39 685	412	1 733	302	2 825	3 537	21 242	7 018	2 616
13	Kungsholms-området	71 359	1 021	3 540	610	4 545	4 910	44 692	9 263	2 778
131	Kungsholmen	19 826	227	836	155	1 199	1 411	11 620	3 337	1 041
132	Stockholms Sankt Göran	42 112	650	2 250	377	2 570	2 839	27 155	4 773	1 498
133	Essinge	9 421	144	454	78	776	660	5 917	1 153	239
14	Södermalms-området	127 930	1 513	6 024	1 164	9 983	9 658	75 825	18 669	5 094
141	Stockholms Maria Magdalena	19 760	195	904	182	1 473	1 475	11 464	3 288	779
142	Högalid	31 905	379	1 440	268	2 109	2 186	19 054	4 832	1 637
143	Stockholms Katarina	35 555	388	1 424	230	2 375	2 951	21 597	5 206	1 384
144	Stockholms Sofia	40 710	551	2 256	484	4 026	3 046	23 710	5 343	1 294
2	Yttre staden	617 888	7 937	39 792	8 114	68 860	59 294	350 446	62 763	20 682
21	Söderort	370 718	5 021	23 806	4 687	39 209	32 750	215 318	37 414	12 513
211	Hägersten	74 799	1 200	5 014	942	7 031	5 620	45 995	7 222	1 775
212	Brännkyrka	55 006	750	3 693	708	6 477	4 742	30 627	5 856	2 153
213	Vantör	53 070	653	3 328	688	5 759	5 162	31 152	4 578	1 750
214	Enskede	42 798	608	2 585	512	4 156	3 511	25 869	4 382	1 175
215	Skarpnäck	48 199	664	3 063	586	4 958	3 904	28 569	5 118	1 337
216	Farsta	59 809	725	3 811	793	6 503	5 570	32 958	6 617	2 832
217	Skärholmen	37 037	421	2 312	458	4 325	4 241	20 148	3 641	1 491
22	Västerort	247 170	2 916	15 986	3 427	29 651	26 544	135 128	25 349	8 169
221	Bromma	51 434	724	3 298	659	5 567	4 546	30 365	4 743	1 532
222	Västerled	29 754	305	1 576	352	3 604	2 976	15 509	3 921	1 511
223	Vällingby	37 654	436	2 472	537	4 747	3 890	20 571	3 656	1 345
224	Spånga	55 288	659	3 928	892	7 721	7 462	28 527	4 760	1 339
225	Hässelby	38 481	384	2 393	522	4 579	4 025	20 579	4 444	1 555
226	Kista	34 559	408	2 319	465	3 433	3 645	19 577	3 825	887
Stadsdelsnämnd										
1	Rinkeby-Kista	51 388	640	3 767	776	5 927	6 129	28 052	4 938	1 159
3	Spånga-Tensta	38 459	427	2 480	581	5 227	4 978	20 052	3 647	1 067
4	Hässelby-Vällingby	76 135	820	4 865	1 059	9 326	7 915	41 150	8 100	2 900
6	Bromma	81 188	1 029	4 874	1 011	9 171	7 522	45 874	8 664	3 043
8	Kungsholm	71 359	1 021	3 540	610	4 545	4 910	44 692	9 263	2 778
9	Norrmalm	73 649	1 091	3 835	633	5 093	5 835	45 080	9 562	2 520
10	Östermalm	79 079	935	3 920	662	5 489	8 217	43 880	11 894	4 082
12	Södermalm	131 102	1 524	6 121	1 174	10 224	9 948	77 589	19 284	5 238
14	Enskede-Årsta-Vantör	103 407	1 379	6 411	1 281	10 634	9 386	61 588	9 617	3 111
15	Skarpnäck	46 428	619	2 923	573	4 836	3 795	27 381	4 987	1 314
18	Farsta	59 809	725	3 811	793	6 503	5 570	32 958	6 617	2 832
22	Hägersten-Älvsjö	124 037	1 877	8 349	1 582	12 911	9 758	73 243	12 552	3 765
24	Skärholmen	37 037	421	2 312	458	4 325	4 241	20 148	3 641	1 491
	På kommunen skrivna	2 474	9	65	13	114	180	1 889	179	25

Tabell 2 Folkmängd 2020-12-31 områdesvis

STADSDELSOMRÅDEN (SDN), SDN-delar (Sub City Districts enl Eurostat), STADSDELAR och BASOMRÅDEN

Omr-kod	<u>Stadsdelsomr/SDN-del</u>	Folkm	Folkmängd 2020 - 12 - 31 i åldern							
5-7 siffror	STADSDEL/Basområde	totalt	0 år	1 - 5	6	7-15	16-24	25-64	65-79	80- år
<u>1. Rinkeby - Kista</u>		51 388	640	3 767	776	5 927	6 129	28 052	4 938	1 159
	<u>SDN-del 01.1 Kista</u>	<u>34 559</u>	<u>408</u>	<u>2 319</u>	<u>465</u>	<u>3 433</u>	<u>3 645</u>	<u>19 577</u>	<u>3 825</u>	<u>887</u>
22601	AKALLA	9 202	115	603	122	852	811	5 159	1 244	296
2260120	Centrala Akalla	5 864	75	386	70	544	581	3 320	724	164
2260130	Södra Akalla	3 119	40	217	51	306	224	1 653	510	118
2260160	Norra Akalla (inkl Hansta)	219	0	0	0	0	6	186	10	14
22602	HUSBY	11 945	140	836	180	1 394	1 389	6 623	1 137	246
2260220	Norra Husby	4 515	64	359	58	497	441	2 503	488	105
2260230	Södra Husby	7 430	76	477	122	897	948	4 120	649	141
22603	KISTA	13 412	153	880	163	1 187	1 445	7 795	1 444	345
2260310	Kista Centrum	1 555	20	66	7	51	299	910	106	96
2260320	Övre Kista	7 174	80	510	105	631	651	4 137	860	200
2260330	Nedre Kista	2 464	29	114	24	264	300	1 295	395	43
2260361	Isafjordsgatan	73	0	7	0	0	5	59	0	0
2260363	Grönlandsgången	0	0	0	0	0	0	0	0	0
2260364	Kistagången	42	0	5	0	7	5	27	0	0
2260365	Viderögatan	71	0	5	0	0	0	62	0	0
2260370	Kista Gård	2 033	22	175	25	233	185	1 305	82	6
	<u>SDN-del 02.1 Rinkeby</u>	<u>16 829</u>	<u>232</u>	<u>1 448</u>	<u>311</u>	<u>2 494</u>	<u>2 484</u>	<u>8 475</u>	<u>1 113</u>	<u>272</u>
22405	RINKEBY	16 829	232	1 448	311	2 494	2 484	8 475	1 113	272
2240521	Kvarnby	6 272	90	552	110	827	852	3 286	446	109
2240522	Askeby	3 982	56	357	66	605	582	1 983	269	64
2240531	Knutby	4 275	58	357	92	723	707	2 007	277	54
2240532	Bredby	2 300	28	182	43	339	343	1 199	121	45
<u>3. Spånga - Tensta</u>		38 459	427	2 480	581	5 227	4 978	20 052	3 647	1 067
	<u>SDN-del 03.1 Gamla Spånga</u>	<u>20 146</u>	<u>175</u>	<u>1 132</u>	<u>287</u>	<u>2 823</u>	<u>2 458</u>	<u>10 425</u>	<u>2 186</u>	<u>660</u>
22401	BROMSTEN	5 965	56	339	81	801	672	3 223	634	159
2240121	Södra Bromsten N	602	0	31	5	88	74	331	54	17
2240122	Södra Bromsten S	668	13	37	16	133	64	349	44	12
2240130	Norra Bromsten	4 695	41	271	60	580	534	2 543	536	130
22402	FLYSTA	2 364	16	134	23	318	338	1 235	249	51
22404	LUNDA	180	0	25	8	43	10	90	5	0

Omr-kod 5-7 siffror	Stadsdel/SDN-del STADSDEL/Basområde	Folkm totalt	Folkmängd 2020 - 12 - 31 i åldern							
			0 år	1 - 5	6	7-15	16-24	25-64	65-79	80- år
22406	SOLHEM	9 281	83	494	149	1 332	1 137	4 598	1 086	402
2240621	Solhöjden	1 635	19	99	22	205	211	772	225	82
2240622	Spånga Torg	1 135	12	50	16	112	141	619	130	55
2240631	Solhems Villastad Väst	1 608	16	84	32	258	205	792	183	38
2240632	Spånga Gymnasium	2 984	14	161	60	523	378	1 463	308	77
2240640	Solhems Villastad Nord	441	7	30	6	78	40	216	49	15
2240650	Logvägen (Erland)	411	5	20	5	31	46	228	45	33
2240660	Spånga Industriområde	1 067	11	50	9	125	116	508	146	102
22407	SUNDBY	2 356	20	140	26	329	301	1 279	213	48
	<u>SDN-del 03.2 Tensta</u>	<u>18 313</u>	<u>252</u>	<u>1 348</u>	<u>294</u>	<u>2 404</u>	<u>2 520</u>	<u>9 627</u>	<u>1 461</u>	<u>407</u>
22408	TENSTA	18 313	252	1 348	294	2 404	2 520	9 627	1 461	407
2240821	Spånga Kyrkväg	4 309	61	350	90	689	641	2 060	305	113
2240822	Tensta Allé	5 340	67	352	83	625	791	2 859	423	140
2240831	Spånga Kyrka	1 577	24	135	17	171	169	845	178	38
2240832	Tensta Kyrka	2 759	34	193	40	367	409	1 408	249	59
2240840	Hjulsta	4 328	66	318	64	552	510	2 455	306	57
<u>4. Hässelby - Vällingby</u>		76 135	820	4 865	1 059	9 326	7 915	41 150	8 100	2 900
	<u>SDN-del 04.1 Södra Hässelby-Vällingby</u>	<u>43 164</u>	<u>532</u>	<u>2 704</u>	<u>560</u>	<u>4 511</u>	<u>4 191</u>	<u>24 601</u>	<u>4 293</u>	<u>1 772</u>
22301	GRIMSTA	4 886	52	332	68	622	534	2 705	449	124
22304	RÅCKSTA	10 014	158	699	130	1 048	894	5 998	797	290
2230420	Västra Råcksta	4 122	54	258	50	441	352	2 423	403	141
2230430	Östra Råcksta	1 297	17	111	19	227	138	632	131	22
2230440	Råcksta Sjukhus	1 418	17	64	12	102	136	844	141	102
2230460	Råcksta Gård	3 177	70	266	49	278	268	2 099	122	25
22306	VÄLLINGBY	8 635	108	519	124	951	859	4 678	939	457
2230610	Vällingby Centrum	841	15	56	18	124	93	420	79	36
2230620	Södra Vällingby	6 494	83	354	73	567	649	3 641	755	372
2230630	Norra Vällingby	1 300	10	109	33	260	117	617	105	49
22501	HÄSSELBY GÅRD	11 568	134	759	162	1 265	1 178	6 630	1 067	373
2250120	Hässelby Torg	6 186	78	419	82	630	610	3 630	547	190
2250130	Västra Hässelby Gård	1 339	14	107	19	182	111	766	114	26
2250140	Södra Hässelby Gård	4 043	42	233	61	453	457	2 234	406	157
22502	HÄSSELBY STRAND	8 061	80	395	76	625	726	4 590	1 041	528

Omr-kod	Stadsdelsomr/ <i>SDN-del</i>	Folkm	Folkmängd 2020 - 12 - 31 i åldern							
5-7 siffror	STADSDEL/Basområde	totalt	0 år	1 - 5	6	7-15	16-24	25-64	65-79	80- år
<u>SDN-del 04.2 Norra Hässelby-Vällingby</u>		<u>32 971</u>	<u>288</u>	<u>2 161</u>	<u>499</u>	<u>4 815</u>	<u>3 724</u>	<u>16 549</u>	<u>3 807</u>	<u>1 128</u>
22302	KÄLVESTA	4 536	41	276	63	696	553	2 209	516	182
22303	NÄLSTA	5 009	27	330	91	816	529	2 483	532	201
22305	VINSTA	4 574	50	316	61	614	521	2 498	423	91
2230520	Norra Vinsta	4 246	49	304	59	580	482	2 276	411	85
2230560	Södra Vinsta	328	0	12	0	34	39	222	12	6
22503	HÄSSELBY VILLASTAD	18 852	170	1 239	284	2 689	2 121	9 359	2 336	654
2250310	Backlura	2 524	26	166	38	384	243	1 187	378	102
2250320	Trollboda	4 594	48	335	76	683	560	2 256	522	114
2250331	Lambarön	54	0	5	0	6	5	27	9	0
2250332	Hässelby Villastrand	5 271	40	339	81	750	597	2 605	687	172
2250340	Hässelby Kyrka	1 784	13	119	29	290	180	826	214	113
2250350	Åkermyntan	1 442	15	84	15	148	129	763	219	69
2250360	Lövsta	12	0	0	0	0	0	5	7	0
2250370	Rädisvägen	1 228	8	70	20	165	150	582	177	56
2250380	Smedshagen	1 943	20	121	25	263	257	1 109	123	25

Omr-kod	Stadsdel/SDN-del	Folkm	Folkmängd 2020 - 12 - 31 i åldern							
5-7 siffror	STADSDEL/Basområde	totalt	0 år	1 - 5	6	7-15	16-24	25-64	65-79	80- år
6. Bromma		81 188	1 029	4 874	1 011	9 171	7 522	45 874	8 664	3 043
	<u>SDN-del 06.1 Centrala Bromma</u>	<u>39 024</u>	<u>447</u>	<u>2 189</u>	<u>481</u>	<u>4 422</u>	<u>3 699</u>	<u>22 380</u>	<u>3 988</u>	<u>1 418</u>
22101	ABRAHAMSBURG	3 313	41	150	36	245	297	2 064	372	108
2210120	Norra Abrahamsberg	2 086	23	89	19	134	175	1 303	263	80
2210130	Södra Abrahamsberg	1 227	18	61	17	111	122	761	109	28
22102	BECKOMBERGA	5 790	89	415	97	792	463	3 039	623	272
22103	BLACKEBERG	9 060	122	579	105	820	687	5 404	914	429
22104	BROMMA KYRKA	2 693	10	146	44	505	346	1 283	267	92
22105	BÄLLSTA	785	11	61	12	133	64	431	62	11
22106	ENEBY	893	10	50	16	151	114	434	101	17
22108	NORRA ÄNGBY	6 075	62	392	95	962	850	3 093	522	99
2210830	Runstensplan	2 335	27	149	35	340	332	1 236	191	25
2210840	Ängbylunden	1 928	22	158	40	354	205	942	170	37
2210850	Ättehagen	1 306	6	59	17	252	156	638	149	29
2210860	Åkeshovsbadet	506	7	26	5	16	157	277	12	8
22109	RIKSBY	4 274	57	185	22	168	317	3 038	395	92
2210920	Södra Riksby	4 243	57	185	22	168	315	3 010	394	92
2210961	Bromma Flygplats S	20	0	0	0	0	0	20	0	0
2210962	Bromma Flygplats N	0	0	0	0	0	0	0	0	0
2210963	Bromma Flygplats V	11	0	0	0	0	0	8	0	0
22111	SÖDRA ÄNGBY	1 728	12	70	25	350	219	772	222	58
2211121	Färjestadsvägen V	1 073	10	40	17	221	124	483	149	29
2211122	Färjestadsvägen Ö	0	0	0	0	0	0	0	0	0
2211130	Ängbyhöjden	655	0	30	8	129	95	289	73	29
22113	ÅKESHOV	869	8	21	0	38	70	657	60	14
22114	ÅKESLUND	3 544	25	120	28	258	272	2 165	450	226
2211420	Östra Åkeslund	2 798	19	105	22	205	223	1 827	302	95
2211460	Västra Åkeslund	746	6	15	6	53	49	338	148	131

Omr-kod	Stadsdel/SDN-del	Folkm	Folkmängd 2020 - 12 - 31 i åldern							
5-7 siffror	STADSDEL/Basområde	totalt	0 år	1 - 5	6	7-15	16-24	25-64	65-79	80- år
<u>SDN-del 06.2 Alvik - Mariehäll</u>										
		24 233	453	1 740	286	1 976	1 689	15 126	2 335	628
22107	MARIEHÄLL	9 609	249	995	159	970	611	6 173	411	41
22112	ULVSUNDA INDUSTRIOMR	2 801	28	114	19	175	236	1 812	344	73
2211220	Johannesfred	2 694	28	113	19	175	223	1 723	340	73
2211260	Bällstahamnen	107	0	0	0	0	13	89	5	0
22201	ALVIK	1 529	22	53	7	98	90	855	318	86
22208	TRANEBERG	7 478	111	381	52	448	524	4 650	960	352
2220820	Södra Traneberg	3 958	55	167	16	183	296	2 627	431	183
2220830	Norra Traneberg	1 601	26	73	8	93	119	1 062	186	34
2220840	Minneberg	1 919	30	141	28	172	109	961	343	135
22209	ULVSUNDA	2 816	43	197	49	285	228	1 636	302	76
<u>SDN-del 06.3 Södra Västerled</u>										
		17 931	129	945	244	2 773	2 134	8 368	2 341	997
22202	HÖGLANDET	1 416	9	68	18	244	182	676	161	58
22203	NOCKEBY	3 031	23	125	44	442	399	1 359	430	209
22204	NOCKEBYHOV	3 267	26	187	35	361	270	1 515	524	349
22205	OLOVSLUND	589	10	45	10	102	59	270	79	14
22206	SMEDSLÄTTEN	2 600	17	151	45	434	293	1 211	330	119
22207	STORA MOSSEN	1 787	10	98	17	274	258	854	206	70
22210	ÅLSTEN	3 338	24	178	50	603	428	1 578	371	106
22211	ÄPPELVIKEN	1 903	10	93	25	313	245	905	240	72

Omr-kod	Stadsdel/SDN-del	Folkm	Folkmängd 2020 - 12 - 31 i åldern							
5-7 siffror	STADSDEL/Basområde	totalt	0 år	1 - 5	6	7-15	16-24	25-64	65-79	80- år
8. Kungsholmen		71 359	1 021	3 540	610	4 545	4 910	44 692	9 263	2 778
	<u>SDN-del 08.1 Östra Kungsholmen</u>	<u>36 585</u>	<u>484</u>	<u>1 588</u>	<u>268</u>	<u>2 086</u>	<u>2 539</u>	<u>22 444</u>	<u>5 443</u>	<u>1 733</u>
13101	KUNGSHOLM	19 826	227	836	155	1 199	1 411	11 620	3 337	1 041
1310100	Stadshuset	217	0	0	0	0	0	9	75	131
1310110	Eira	2 522	19	89	19	192	210	1 289	535	169
1310120	Kungsklippan	4 135	48	163	29	235	280	2 625	604	151
1310130	Kungsbroplan	1 680	27	93	21	131	113	992	253	50
1310140	Tekniska Nämndhuset	214	5	11	0	10	11	116	53	9
1310150	Landstingshuset	1 973	15	62	16	93	139	1 166	360	122
1310160	Pontonjärparken	2 909	35	123	15	125	206	1 754	520	131
1310170	S:t Eriks Sjukhus	1 671	18	88	15	135	135	832	335	113
1310180	Wargentinsgatan	2 654	36	126	26	162	194	1 709	319	82
1310190	Kronoberg	1 851	25	81	14	115	122	1 128	283	83
13201	ÖSTRA SANKT GÖRAN	16 759	257	752	113	887	1 128	10 824	2 106	692
1320110	Karlsvik	2 475	51	143	22	145	140	1 608	297	69
1320120	Hemmet	1 285	12	52	13	87	79	818	177	47
1320130	Fridhemsplan	1 304	12	55	8	97	122	800	149	61
1320140	S:t Eriksgatan	5 430	81	228	29	303	397	3 384	748	260
1320150	Alströmergatan	6 265	101	274	41	255	390	4 214	735	255
	<u>SDN-del 08.2 Västra Kungsholmen</u>	<u>34 774</u>	<u>537</u>	<u>1 952</u>	<u>342</u>	<u>2 459</u>	<u>2 371</u>	<u>22 248</u>	<u>3 820</u>	<u>1 045</u>
13202	MARIEBERG	3 299	37	125	28	246	226	1 756	616	265
1320210	Rålambshov	1 126	16	49	14	86	66	614	191	90
1320220	Svedbergsplan	969	12	34	7	67	65	609	137	38
1320230	Centrala Marieberg	75	5	5	0	5	6	43	12	5
1320240	Mariebergsparken	1 129	6	39	7	89	89	490	276	133
13203	STADSHAGEN	8 612	154	654	126	695	588	5 570	684	141
1320310	Östra Stadshagen	1 771	13	39	9	62	262	1 103	210	73
1320320	S:t Görans Sjukhus	1 703	34	126	24	112	78	1 105	185	39
1320330	Lindhagensplan	0	0	0	0	0	0	0	0	0
1320340	Östra Hornsberg	5 137	107	489	93	521	247	3 362	289	29
13204	KRISTINEBERG	8 005	127	528	84	553	544	5 250	756	163
1320410	Västra Kristineberg	3 649	53	185	26	193	290	2 428	369	105
1320420	Thorildsplan	2 640	34	125	16	166	191	1 830	229	49
1320430	Västra Hornsberg	1 716	40	218	42	194	63	992	158	9
13205	FREDHÄLL	5 437	75	191	26	189	353	3 755	611	237
13301	LILLA ESSINGEN	4 860	74	237	32	276	289	3 261	592	99
13302	STORA ESSINGEN	4 561	70	217	46	500	371	2 656	561	140

Omr-kod	Stadsdelsomr/ <i>SDN-del</i>	Folkm	Folkmängd 2020 - 12 - 31 i åldern							
5-7 siffror	STADSDEL/Basområde	totalt	0 år	1 - 5	6	7-15	16-24	25-64	65-79	80- år

9. Norrmalm

		73 649	1 091	3 835	633	5 093	5 835	45 080	9 562	2 520
	<i>SDN-del 09.1 Södra Norrmalm</i>	<i>8 631</i>	<i>88</i>	<i>358</i>	<i>62</i>	<i>484</i>	<i>760</i>	<i>5 334</i>	<i>1 243</i>	<i>302</i>
10102	KLARA	1 842	15	62	15	118	134	1 144	281	73
1010201	Centralstationen N	222	0	5	0	5	9	97	82	26
1010202	Centralstationen S	0	0	0	0	0	0	0	0	0
1010210	Tegelbacken	298	5	15	5	16	27	174	43	16
1010220	Klara Kyrka	155	0	0	0	8	12	80	35	17
1010230	Centralposten	400	5	14	5	39	29	257	45	8
1010240	Oscarsteatern	165	5	5	0	5	16	116	20	0
1010250	Brunkeberg	176	0	6	0	22	12	118	14	0
1010260	Hötorgscity	33	0	0	0	0	0	28	0	0
1010270	Hötorget	27	0	0	0	0	0	20	5	0
1010280	Sergels Torg	0	0	0	0	0	0	0	0	0
1010290	Oxtorget	366	0	17	0	23	28	254	37	5
10103	JAKOB	261	5	5	0	8	26	184	31	5
1010310	Norrandsgatan	171	5	0	0	0	19	127	18	0
1010320	Gallerian	5	0	0	0	0	0	5	0	0
1010330	Norrmalmstorg	5	0	0	0	0	0	5	0	0
1010340	Kungsträdgården	14	0	0	0	0	0	12	0	0
1010350	Blasieholmen	5	0	0	0	0	0	5	0	0
1010360	Skeppsholmen	66	0	0	0	7	6	36	11	5
11101	SÖDRA JOHANNES	2 144	25	115	22	118	148	1 288	339	89
1110111	Brunnsgatan N	441	7	21	5	24	37	300	46	0
1110112	Brunnsgatan S	521	0	26	6	33	24	260	124	46
1110120	Johannes Kyrka	1 182	16	68	12	61	87	728	169	41
11201	SÖDRA ADOLF FREDRIK	4 384	45	177	24	240	452	2 718	592	136
1120110	Tegnérunden	1 801	21	69	8	90	180	1 151	235	47
1120120	Tandläkarhögskolan	426	0	7	0	28	60	229	69	31
1120131	Norra Bantorget Ö	1 009	9	44	8	65	104	636	121	22
1120132	Norra Bantorget V	0	0	0	0	0	0	0	0	0
1120140	Adolf Fredriks Kyrka	500	7	19	5	20	51	303	76	20
1120150	Skandiahuset	647	7	38	5	37	57	398	91	16

Omr-kod	Stadsdelsomr/SDN-del	Folkm	Folkmängd 2020 - 12 - 31 i åldern							
5-7 siffror	STADSDEL/Basområde	totalt	0 år	1 - 5	6	7-15	16-24	25-64	65-79	80- år
<u>SDN-del 09.2 Vasastan-Roslagstull</u>		<u>32 688</u>	<u>438</u>	<u>1 678</u>	<u>287</u>	<u>2 396</u>	<u>2 539</u>	<u>19 644</u>	<u>4 439</u>	<u>1 267</u>
11102	NORRA JOHANNES	10 029	133	533	86	690	682	6 165	1 308	432
1110210	Wenner-Gren Center	368	14	42	0	15	0	288	5	0
1110220	Vanadislunden	4 873	56	252	44	321	333	3 095	557	215
1110230	Surbrunnsområdet	2 787	35	131	23	218	213	1 647	387	133
1110240	Norra Real	1 664	22	90	14	115	115	939	303	66
1110250	Elverket	337	6	18	5	21	19	196	57	17
11202	NORRA ADOLF FREDRIK	4 472	75	230	43	346	373	2 717	573	115
1120210	Kungsstenen	2 780	53	156	29	235	232	1 660	344	71
1120220	Saltmätargatan	370	0	12	0	33	42	224	45	11
1120230	Sjökatten	1 322	21	62	12	78	99	833	184	33
11301	GUSTAV VASA	15 207	181	768	128	1 158	1 236	8 984	2 138	614
1130110	Atlasområdet	2 084	36	87	5	73	164	1 469	210	40
1130120	Gustav Vasa Kyrka	4 520	54	260	39	368	291	2 473	802	233
1130130	Observatoriegatan	3 879	45	186	46	338	313	2 268	527	156
1130140	Sabbatsberg	1 814	13	108	22	211	212	1 003	167	78
1130150	Polstjärnan	1 251	14	68	6	70	107	813	146	27
1130160	Observatorielunden	55	0	0	0	5	13	27	8	0
1130170	Betlehems kyrkan	1 604	18	59	9	93	136	931	278	80
1210110	Roslagstull ¹	2 980	49	147	30	202	248	1 778	420	106
<u>SDN-del 09.3 Matteus</u>		<u>32 330</u>	<u>565</u>	<u>1 799</u>	<u>284</u>	<u>2 213</u>	<u>2 536</u>	<u>20 102</u>	<u>3 880</u>	<u>951</u>
11401	ÖSTRA MATTEUS	13 595	219	712	107	1 033	1 039	8 298	1 784	403
1140110	Norrtull	158	0	5	0	5	9	120	10	6
1140120	Tre Liljor	4 440	66	245	29	359	305	2 630	646	160
1140130	Matteus Kyrka	3 327	70	159	28	239	270	2 053	415	93
1140140	Hälsingehöjden	3 637	51	184	33	284	285	2 216	493	91
1140150	Centralgaraget	2 033	31	119	15	146	170	1 279	220	53
11402	VÄSTRA MATTEUS	18 735	346	1 087	177	1 180	1 497	11 804	2 096	548
1140211	Hagastaden	2 162	45	147	24	122	162	1 610	46	6
1140212	Hudiksvallsgatan	363	5	15	5	17	22	234	52	14
1140220	Birkagården	1 853	20	74	15	121	319	1 113	164	27
1140230	Rörstrand	7 264	151	414	58	425	473	4 580	975	188
1140240	Rödaberget	4 818	87	318	46	352	331	2 890	537	257
1140250	S:t Eriksplan	2 275	38	119	30	143	190	1 377	322	56

1) Roslagstull ligger geografiskt i Stadsdelen Engelbrekts K:A , men dess befolkning räknas till SDN-del Vasastan-Roslagstull

Omr-kod	Stadsdelsomr/SDN-del	Folkm	Folkmängd 2020 - 12 - 31 i åldern							
			0 år	1 - 5	6	7-15	16-24	25-64	65-79	80- år
5-7 siffror	STADSDEL/Basområde	totalt								
10. Östermalm		79 079	935	3 920	662	5 489	8 217	43 880	11 894	4 082
	<u>SDN-del 10.1 Centrala Östermalm</u>	<u>36 890</u>	<u>416</u>	<u>1 750</u>	<u>281</u>	<u>2 803</u>	<u>3 113</u>	<u>19 206</u>	<u>6 951</u>	<u>2 370</u>
12101	ENGELBREKTS K:A ¹	9 447	116	523	89	828	786	4 777	1 777	551
1210120	Lärkstaden	2 457	29	130	22	216	199	1 211	492	158
1210131	Danderydsplan V	1 601	19	94	20	149	120	865	262	72
1210132	Danderydsplan Ö	1 197	14	65	12	101	99	579	264	63
1210140	Eriksberg	1 694	21	104	17	160	166	815	328	83
1210151	Stureplan Ö	112	0	5	0	5	13	62	22	5
1210152	Stureplan V	0	0	0	0	0	0	0	0	0
1210161	Humlegården Ö	691	9	29	9	69	52	388	111	24
1210162	Humlegården V	0	0	0	0	0	0	0	0	0
1210171	Stureparken Ö	930	14	52	6	65	81	478	149	85
1210172	Stureparken V	763	8	44	0	64	56	377	149	63
12201	HEDVIG ELEONORA	11 296	137	517	71	730	953	6 323	1 943	622
1220110	Östermalmshallen	396	5	13	5	28	36	236	51	24
1220120	Dramatiska Teatern	442	7	19	0	28	28	255	85	18
1220130	Östermalmstorg	2 868	25	117	20	183	248	1 593	533	149
1220140	Skvalberget	451	5	17	0	10	29	268	88	33
1220150	Tyskbagarområdet	4 274	60	228	27	269	364	2 371	719	236
1220160	Hedvig Eleonora Kyrka	1 078	12	49	6	69	95	614	175	58
1220170	Kronkvarnen	1 787	24	74	11	143	153	986	292	104
12301	OSCARS KYRKA	16 147	163	710	121	1 245	1 374	8 106	3 231	1 197
1230110	Karlaplan	1 249	5	42	7	113	110	519	344	109
1230120	Historiska Museet	2 946	32	156	26	174	266	1 578	511	203
1230130	Strandvägen	4 587	58	220	37	364	379	2 485	828	216
1230140	Oscarskyrkan	2 384	31	93	11	178	201	1 104	546	220
1230150	Garnisonen	9	0	0	0	0	0	9	0	0
1230161	Gustav Adolfskyrkan V	2 638	15	110	21	193	222	1 219	591	267
1230162	Gustav Adolfskyrkan Ö	2 327	22	89	19	223	196	1 188	408	182
1230170	Diplomatstaden	7	0	0	0	0	0	5	5	0

1) stadsdelen (redovisn-området) ENGELBREKTS KYRKA exkl basområdet Roslagstull i SDN 9

Omr-kod	Stadsdelsomr/SDN-del	Folkm	Folkmängd 2020 - 12 - 31 i åldern							
5-7 siffror	STADSDEL/Basområde	totalt	0 år	1 - 5	6	7-15	16-24	25-64	65-79	80- år
<u>SDN-del 10.2 Djurgårdslandet</u>		<u>42 189</u>	<u>519</u>	<u>2 170</u>	<u>381</u>	<u>2 686</u>	<u>5 104</u>	<u>24 674</u>	<u>4 943</u>	<u>1 712</u>
12102	TEKNISKA HÖGSKOLAN	5 089	31	158	32	248	1 076	3 080	329	135
1210210	Roslagstulls Sjukhus	1 989	16	85	19	161	235	1 162	214	97
1210220	Östra Station	1 929	13	47	9	76	358	1 281	107	38
1210231	Lill-Jansskogen Ö	0	0	0	0	0	0	0	0	0
1210232	Lill-Jansskogen V	1 169	0	26	5	11	483	635	8	0
12103	UNIVERSITETET	4 399	25	107	29	113	1 246	2 659	174	46
1210320	Ekhagen	4 162	23	98	26	91	1 224	2 540	121	39
1210330	Frescati	57	0	0	0	5	5	34	9	5
1210340	Albano	31	0	5	0	0	5	23	0	0
1210350	Stora Skuggan	149	0	6	0	17	15	62	43	5
12104	HJORTHAGEN-VÄRTAHAMNEN	9 163	214	882	139	745	619	5 799	653	112
1210410	Centrala Hjorthagen	2 357	23	107	15	148	168	1 557	273	66
1210421	Storängstorget	2 426	79	268	37	201	226	1 510	93	12
1210422	Husarviksparken	3 960	97	474	82	379	201	2 431	267	29
1210423	Ropsten	410	15	33	5	17	24	293	19	5
1210431	Norra Hamnvägen	7	0	0	0	0	0	7	0	0
1210432	Södra Hamnvägen	5	0	0	0	0	0	0	0	0
12302	DJURGÅRDEN	849	7	37	6	78	74	391	184	72
1230210	Djurgårdsstaden	443	5	16	5	27	40	209	105	39
1230220	Södra Djurgården	406	5	21	5	51	34	182	79	33
12303	GÄRDET	22 689	242	986	175	1 502	2 089	12 745	3 603	1 347
1230300	Hästgardet	2 563	29	154	26	275	191	1 337	398	153
1230310	Olaus Petri Kyrka	3 910	47	170	25	247	281	2 147	715	278
1230320	Tessinparken	4 057	42	161	25	233	303	2 172	824	297
1230330	Smedsbacken	5 821	60	165	24	226	737	3 582	766	261
1230340	Fågelberget	0	0	0	0	0	0	0	0	0
1230350	Kampementsbacken	2 044	8	52	15	122	219	987	413	228
1230360	Öregrundsgatan	2 606	25	127	26	202	254	1 493	360	119
1230370	Tegeludden	1 563	28	150	30	184	90	964	109	8
1230380	Frihamnen	5	0	0	0	0	0	5	0	0
1230390	Ladugårdsgärdet	120	5	7	5	13	14	58	18	5

Omr-kod	STADSDEL	Folkm	Folkmängd 2020 - 12 - 31 i åldern							
5-7 siffror	STADSDEL/Basområde	totalt	0 år	1 - 5	6	7-15	16-24	25-64	65-79	80- år
12. Södermalm		131 102	1 524	6 121	1 174	10 224	9 948	77 589	19 284	5 238
	<u>SDN-del 12.1 Storkyrkan-Mariatorget</u>	<u>18 251</u>	<u>165</u>	<u>785</u>	<u>138</u>	<u>1 296</u>	<u>1 332</u>	<u>10 689</u>	<u>3 104</u>	<u>742</u>
10101	STORKYRKAN	3 172	11	97	10	241	290	1 764	615	144
1010110	Tre Kronor	27	0	0	0	0	5	17	5	0
1010120	Skeppsbron	467	0	9	0	33	48	277	81	15
1010130	Munkbron	1 176	5	58	5	97	117	673	194	29
1010140	Stortorget	1 502	6	30	5	110	121	797	336	99
14101	MARIATORGET	15 079	154	688	128	1 055	1 042	8 925	2 489	598
1410110	Mariaberget	2 765	30	101	19	132	196	1 696	479	112
1410120	Maria Kyrka	3 651	26	150	32	266	235	2 112	667	163
1410130	Swedenborgsgatan	5 397	72	268	41	385	367	3 199	844	221
1410140	Gullfjärdsplan	1 538	13	58	15	112	132	855	292	61
1410150	Bergsgruvan	1 728	13	111	21	160	112	1 063	207	41
	<u>SDN-del 12.2 Centrala Högalid</u>	<u>27 565</u>	<u>342</u>	<u>1 248</u>	<u>210</u>	<u>1 725</u>	<u>1 834</u>	<u>16 744</u>	<u>4 121</u>	<u>1 341</u>
14201	NORRA HÖGALID	13 921	179	560	78	674	871	9 027	1 899	633
1420110	Högalidskyrkan	5 162	72	282	30	326	292	3 191	702	267
1420120	Skinnaviksringen	2 474	31	72	13	83	167	1 668	326	114
1420130	Ludvigsberg	1 223	13	60	10	108	84	601	253	94
1420140	Bergsund	5 062	63	146	25	157	328	3 567	618	158
14202	MELLERSTA HÖGALID	11 099	130	557	116	838	835	6 460	1 656	507
1420210	Hornstull	4 559	57	214	49	360	354	2 526	718	281
1420220	Bysistäppan	2 079	20	113	17	154	154	1 195	333	93
1420230	Södra Nämndhuset	2 217	25	110	24	134	122	1 445	308	49
1420240	Zinkensdamm	2 244	28	120	26	190	205	1 294	297	84
14204	REIMERSHOLME-LÅNGHOLMEN	2 545	33	131	16	213	128	1 257	566	201
1420410	Långholmen	156	0	7	5	16	11	82	33	0
1420420	Reimersholme	2 389	31	124	13	197	117	1 175	533	199
	<u>SDN-del 12.3 S:a Station - V:a Katarina</u>	<u>23 399</u>	<u>219</u>	<u>913</u>	<u>193</u>	<u>1 720</u>	<u>2 067</u>	<u>13 324</u>	<u>3 716</u>	<u>1 247</u>
14102	SÖDRA STATION	4 681	41	216	54	418	433	2 539	799	181
1410210	Södra Station Väst	1 860	22	94	28	190	183	1 014	273	56
1410220	Södra Station Öst	2 821	19	122	26	228	250	1 525	526	125
14203	SÖDRA HÖGALID	4 340	37	192	58	384	352	2 310	711	296
1420310	Södersjukhuset	498	5	16	0	29	60	323	57	8
1420320	Tanto	1 381	15	63	21	132	87	637	276	150
1420330	Sköldgatan Syd	1 340	10	63	18	111	113	802	191	32
1420350	Tantolunden	86	5	10	0	14	15	39	5	0
1420360	Sköldgatan Nord	1 035	6	40	15	98	77	509	184	106

Omr-kod 5-7 siffror	Stadsdelsomr/SDN-del STADSDEL/Basområde	Folkm totalt	Folkmängd 2020 - 12 - 31 i åldern							
			0 år	1 - 5	6	7-15	16-24	25-64	65-79	80- år
14301	VÄSTRA KATARINA	14 378	141	505	81	918	1 282	8 475	2 206	770
1430120	Västra Åsö	1 855	17	44	10	94	317	920	342	111
1430130	Blekingetäppan	2 572	29	114	12	190	221	1 563	360	83
1430140	Helgalunden	4 823	50	173	29	301	355	2 853	702	360
1430150	Eriksdal	2 053	18	47	9	86	109	1 311	400	73
1430160	Åsötorget	1 434	7	62	7	95	137	967	141	18
1430170	Skanstull	0	0	0	0	0	0	0	0	0
1430180	Rosenlund	1 640	20	65	14	152	143	860	261	125
	<u>SDN-del 13.1 Ö:a Katarina</u>	<u>21 177</u>	<u>247</u>	<u>919</u>	<u>149</u>	<u>1 457</u>	<u>1 669</u>	<u>13 122</u>	<u>3 000</u>	<u>614</u>
14302	ÖSTRA KATARINA	21 177	247	919	149	1 457	1 669	13 122	3 000	614
1430210	Mosebacke	2 210	19	105	7	152	191	1 352	326	58
1430220	Östra Åsö	5 489	73	235	39	370	512	3 400	713	147
1430230	Katarina Kyrka	2 479	28	102	21	172	196	1 435	444	81
1430240	Bjurholmsplan	5 905	72	244	44	370	420	3 822	787	146
1430250	Nytorget	5 088	55	233	38	393	350	3 111	726	182
1430260	Stadsgården	6	0	0	0	0	0	0	5	0
	<u>SDN-del 13.2 Sofia</u>	<u>40 710</u>	<u>551</u>	<u>2 256</u>	<u>484</u>	<u>4 026</u>	<u>3 046</u>	<u>23 710</u>	<u>5 343</u>	<u>1 294</u>
14401	NORRA SOFIA	8 238	90	339	66	559	637	5 090	1 155	302
1440110	Ersta	927	6	27	5	55	101	526	161	47
1440120	Sofia Kyrka	7 310	84	312	62	504	536	4 563	994	255
1440130	Masthamnen	0	0	0	0	0	0	0	0	0
14402	SÖDRA SOFIA	12 105	122	613	113	1 095	905	6 384	2 223	650
1440210	Tullgården	1 268	11	50	5	59	82	821	208	33
1440220	Vita Bergen	3 241	22	145	20	283	256	1 961	449	105
1440230	Blecktornet	2 339	24	99	21	170	158	1 336	422	109
1440240	Vintertullen	1 884	30	155	26	259	184	739	337	154
1440250	Barnängen	2 174	29	127	33	190	123	948	540	184
1440260	Mjårdgränd	1 199	6	37	9	134	102	579	267	65
14403	SÖDRA HAMMARBYHAMNEN	20 367	339	1 304	305	2 372	1 504	12 236	1 965	342
1440311	Danviksclippan	2 563	30	151	22	244	161	1 506	383	66
1440312	Sickla Udde	5 477	89	352	88	680	396	3 262	537	73
1440321	Luma	7 279	121	429	118	881	586	4 372	632	140
1440322	Mårtensdal	5 048	99	372	77	567	361	3 096	413	63

Omr-kod	Stadsdelsomr/SDN-del	Folkm	Folkmängd 2020 - 12 - 31 i åldern							
5-7 siffror	STADSDEL/Basområde	totalt	0 år	1 - 5	6	7-15	16-24	25-64	65-79	80- år
14. Enskede - Årsta - Vantör		103 407	1 379	6 411	1 281	10 634	9 386	61 588	9 617	3 111
<u>SDN-del 14.1 Norra Enskede-Årsta</u>		<u>32 563</u>	<u>503</u>	<u>1 952</u>	<u>355</u>	<u>2 625</u>	<u>2 486</u>	<u>20 512</u>	<u>3 198</u>	<u>932</u>
21210	ÖSTBERGA	5 768	73	358	68	597	604	3 379	526	163
2121021	Östbergahöjden	5 712	72	356	68	597	599	3 333	525	162
2121022	Östbergavägen	0	0	0	0	0	0	0	0	0
2121060	Årsta Partihallar	56	0	0	0	0	5	46	0	0
21406	JOHANNESHÖV	7 020	97	312	56	408	588	4 670	715	174
2140620	Gullmarsplan	3 118	40	127	22	114	205	2 110	410	90
2140630	Skärmarbrink	3 306	46	99	14	103	301	2 358	301	84
2140660	Slakthuset	596	11	86	20	191	82	202	5	0
21408	ÅRSTA	19 775	333	1 282	231	1 620	1 294	12 463	1 957	595
2140820	Skanskvarn	4 900	88	289	53	368	314	3 137	530	121
2140830	Årsta Centrum	7 224	121	463	76	530	451	4 682	682	219
2140840	Årsta Gård	4 592	84	295	62	362	266	2 983	424	116
2140850	Valla Gärde	3 059	40	235	40	360	263	1 661	321	139
<u>SDN-del 14.2 Södra Enskede-Årsta</u>		<u>26 266</u>	<u>327</u>	<u>1 679</u>	<u>349</u>	<u>3 357</u>	<u>2 518</u>	<u>14 721</u>	<u>2 594</u>	<u>721</u>
21401	ENSKEDEFÄLTET	1 594	11	118	30	256	142	815	200	22
2140120	Östra Enskedefältet	1 404	5	84	29	242	137	698	189	21
2140160	Västra Enskedefältet	190	7	34	0	14	5	117	11	0
21402	ENSKEDE GÅRD	3 367	46	171	34	415	276	1 920	425	80
2140210	Västra Enskede Gård	2 662	39	126	29	333	210	1 532	334	59
2140220	Trädsolan	705	7	45	5	82	66	388	91	21
21403	GAMLA ENSKEDE	11 042	121	702	161	1 457	1 211	6 001	1 085	304
2140320	Enskede Kyrka	3 246	42	199	48	435	307	1 796	351	68
2140330	Svampvägen	1 754	9	103	26	247	278	805	223	63
2140340	Sandsborg	1 421	17	62	19	108	137	931	116	31
2140350	Dalen	4 621	53	338	68	667	489	2 469	395	142
2150401	Blåsut ²	1 771	45	140	13	122	109	1 188	131	23
21304	STUREBY	8 492	104	548	111	1 107	780	4 797	753	292
2130420	Bäckaskiftsvägen	2 301	38	143	22	218	217	1 429	177	57
2130430	Östra Stureby	3 138	32	191	41	460	303	1 544	381	186
2130440	Västra Stureby	3 053	34	214	48	429	260	1 824	195	49

2) Blåsut ligger geografiskt i stadsdelen Hammarbyhöjden, men dess befolkning räknas till Södra Enskede-Årsta

Omr-kod	Stadsdelsomr/SDN-del	Folkm	Folkmängd 2020 - 12 - 31 i åldern							
5-7 siffror	STADSDEL/Basområde	totalt	0 år	1 - 5	6	7-15	16-24	25-64	65-79	80- år
<u>SDN-del 20.1 Norra Vantör</u>		<u>23 033</u>	<u>283</u>	<u>1 324</u>	<u>303</u>	<u>2 298</u>	<u>2 106</u>	<u>13 743</u>	<u>2 207</u>	<u>769</u>
21301	BANDHAGEN	6 910	93	386	79	562	561	4 376	650	203
21302	HÖGDALEN	10 059	124	522	119	779	904	6 181	1 011	419
2130210	Högdalens Centrum	1 237	27	60	9	83	127	815	93	23
2130220	Östra Högdalen	3 866	29	197	53	282	343	2 442	402	118
2130230	Västra Högdalen	775	8	45	13	88	71	341	108	101
2130240	Skebokvarnsvägen	4 166	60	219	44	324	362	2 574	406	177
2130260	Högdalens Industriomr	15	0	0	0	0	0	9	0	0
21305	ÖRBY	6 064	66	416	105	957	641	3 186	546	147
2130501	Örby N	2 255	24	168	34	293	255	1 243	192	46
2130502	Örby S	3 809	42	248	71	664	386	1 943	354	101
<u>SDN-del 20.2 Södra Vantör</u>		<u>21 545</u>	<u>266</u>	<u>1 456</u>	<u>274</u>	<u>2 354</u>	<u>2 276</u>	<u>12 612</u>	<u>1 618</u>	<u>689</u>
21303	RÅGSVED	11 793	152	783	148	1 270	1 285	6 978	858	319
2130320	Rågsveds Torg	5 049	64	351	67	507	529	2 931	401	199
2130330	Bjursätra	5 283	68	346	68	580	561	3 181	375	104
2130340	Snösätra	1 461	20	86	13	183	195	866	82	16
21306	HAGSÄTRA	9 752	114	673	126	1 084	991	5 634	760	370
2130620	Hagsätra Torg	7 567	90	527	90	890	821	4 394	554	201
2130630	Ormkärr	2 185	24	146	36	194	170	1 240	206	169

Omr-kod 5-7 siffror	Stadsdelsomr/SDN-del STADSDEL/Basområde	Folkm totalt	Folkmängd 2020 - 12 - 31 i åldern							
			0 år	1 - 5	6	7-15	16-24	25-64	65-79	80- år
15. Skarpnäck		46 428	619	2 923	573	4 836	3 795	27 381	4 987	1 314
	<u>SDN-del 15.1 Norra Skarpnäck</u>	<u>32 455</u>	<u>478</u>	<u>2 011</u>	<u>366</u>	<u>2 912</u>	<u>2 477</u>	<u>19 965</u>	<u>3 293</u>	<u>953</u>
21501	BJÖRKHAGEN	6 695	95	406	78	628	478	4 162	680	168
21504	HAMMARBYHÖJDEN ²	8 953	145	452	71	558	609	6 040	818	260
2150402	Östra Hammarbyhöjden	8 953	145	452	71	558	609	6 040	818	260
21505	KÄRRTORP	5 079	89	346	68	492	380	2 899	615	190
21508	BAGARMOSSEN	11 728	149	807	149	1 234	1 010	6 864	1 180	335
2150820	Lagaplan	7 884	121	570	95	695	551	4 849	751	252
2150830	Södra Bagarmossen	1 195	10	92	24	231	120	562	133	23
2150840	Norra Bagarmossen	2 649	18	145	30	308	339	1 453	296	60
	<u>SDN-del 15.2 Södra Skarpnäck</u>	<u>13 973</u>	<u>141</u>	<u>912</u>	<u>207</u>	<u>1 924</u>	<u>1 318</u>	<u>7 416</u>	<u>1 694</u>	<u>361</u>
21502	ENSKEDEDALEN	2 756	26	162	39	424	264	1 415	327	99
21507	SKARPNÄCKS GÅRD	11 120	115	747	166	1 496	1 039	5 941	1 355	261
2150720	Pungpinan	2 212	22	171	45	418	204	1 042	264	46
2150731	Skarpnäcksfältet Ö	4 711	64	326	76	558	337	2 626	593	131
2150732	Skarpnäcksfältet V	3 890	28	232	38	477	465	2 134	436	80
2150740	Skarpa By	307	0	18	7	43	33	139	62	5
21503	FLATEN	11	0	0	0	0	5	5	0	0
21506	ORHEM	69	0	0	0	5	9	46	10	0
21509	SKRUBBA	17	0	0	0	0	5	9	0	0

2) Stadsdelen Hammarbyhöjden exkl basområdet Blåsut, vars befolkning räknas till SDN-del 14.2 Södra Enskede-Årsta

Omr-kod 5-7 siffror	Stadsdelsomr/SDN-del Basområde	Folkm totalt	Folkmängd 2020 - 12 - 31 i åldern							
			0 år	1 - 5	6	7-15	16-24	25-64	65-79	80- år
18. Farsta		59 809	725	3 811	793	6 503	5 570	32 958	6 617	2 832
	<u>SDN-del 18.1 Norra Farsta</u>	<u>34 840</u>	<u>426</u>	<u>2 217</u>	<u>481</u>	<u>3 831</u>	<u>3 244</u>	<u>19 530</u>	<u>3 710</u>	<u>1 401</u>
21605	GUBBÄNGEN	5 877	93	323	56	518	522	3 622	577	166
2160520	Gubbängstorget	5 144	80	285	44	388	447	3 225	525	150
2160530	Gubbängens Gård	733	13	38	12	130	75	397	52	16
21606	HÖKARÄNGEN	10 359	120	603	110	952	930	6 174	1 131	339
2160620	Västra Hökarängen	5 827	65	293	61	523	563	3 508	661	153
2160630	Söndagsvägen	1 896	18	133	23	180	155	1 108	212	67
2160640	Lingvägen	2 636	37	177	26	249	212	1 558	258	119
21608	SKÖNDAL	10 148	129	792	199	1 371	861	5 072	1 059	665
2160820	Bagarfruvägen	4 220	51	256	51	475	364	2 233	535	255
2160830	Västra Sköndal	2 026	24	151	42	298	196	1 064	185	66
2160840	Norra Sköndal	1 062	8	58	16	152	125	481	133	89
2160850	Stora Sköndal	2 840	46	327	90	446	176	1 294	206	255
21609	SVEDMYRA	3 590	46	243	38	418	285	2 126	336	98
2160920	Södra Svedmyra	2 524	39	178	29	206	176	1 605	231	60
2160930	Norra Svedmyra	1 066	7	65	9	212	109	521	105	38
21610	TALLKROGEN	4 866	38	256	78	572	646	2 536	607	133
2161020	Norra Tallkrogen	1 984	15	112	32	210	162	1 101	289	63
2161030	Södra Tallkrogen	2 882	23	144	46	362	484	1 435	318	70

Omr-kod	Stadsdelsomr/SDN-del	Folkm	Folkmängd 2020 - 12 - 31 i åldern							
5-7 siffror	Basområde	totalt	0 år	1 - 5	6	7-15	16-24	25-64	65-79	80- år
	<u>SDN-del 18.2 Södra Farsta</u>	<u>24 969</u>	<u>299</u>	<u>1 594</u>	<u>312</u>	<u>2 672</u>	<u>2 326</u>	<u>13 428</u>	<u>2 907</u>	<u>1 431</u>
21601	FAGERSJÖ	3 024	36	231	53	390	319	1 674	232	89
2160120	Havsörnstorget	2 348	31	183	42	284	256	1 338	160	54
2160130	Fagersjövägen	676	5	48	11	106	63	336	72	35
21602	FARSTA	14 255	182	877	179	1 534	1 343	7 666	1 712	762
2160210	Farsta Centrum	5	0	0	0	0	0	0	0	0
2160220	Södra Farsta	4 127	44	243	58	419	398	2 209	506	250
2160230	Västra Farsta	2 176	34	186	31	300	150	1 161	228	86
2160240	Östra Farsta	6 186	82	340	65	612	571	3 385	753	378
2160260	Norra Farsta	1 761	22	108	25	203	222	909	224	48
21603	FARSTA STRAND	5 367	52	330	58	522	481	2 762	723	439
2160320	Ullerudsbacken	4 223	42	232	34	400	392	2 229	585	309
2160330	Farsta Gård	1 144	10	98	24	122	89	533	138	130
21604	FARSTANÄSET	0	0	0	0	0	0	0	0	0
21607	LARSBODA	2 323	29	156	22	226	183	1 326	240	141
2160720	Västra Larsboda	2 135	28	143	20	201	166	1 230	211	136
2160760	Östra Larsboda	188	0	13	0	25	17	96	29	5

Omr-kod	Stadsdelsomr/SDN-del	Folkm	Folkmängd 2020 - 12 - 31 i åldern							
5-7 siffror	Basområde	totalt	0 år	1 - 5	6	7-15	16-24	25-64	65-79	80- år
22. Hägersten - Älvsjö		124 037	1 877	8 349	1 582	12 911	9 758	73 243	12 552	3 765
	<u>SDN-del 21.1 Älvsjö</u>	<u>31 767</u>	<u>407</u>	<u>2 155</u>	<u>448</u>	<u>4 357</u>	<u>2 864</u>	<u>17 005</u>	<u>3 382</u>	<u>1 149</u>
21202	HERRÄNGEN	3 889	25	243	69	788	379	1 876	418	91
2120201	Herrängen V	2 606	19	163	46	529	254	1 259	277	59
2120202	Herrängen Ö	1 283	6	80	23	259	125	617	141	32
21203	LISEBERG	1 536	23	73	8	155	124	640	311	202
21204	LÅNGBRO	7 822	77	507	111	1 269	671	3 849	1 000	338
2120401	Långbro V	3 734	35	224	52	575	254	1 724	612	258
2120402	Långbro Ö	4 088	42	283	59	694	417	2 125	388	80
21205	LÅNGSJÖ	2 961	16	205	64	563	294	1 461	273	85
21206	SOLBERGA	12 105	218	901	155	1 213	956	7 215	1 103	344
2120620	Norra Solberga	6 077	90	406	73	618	471	3 645	621	153
2120630	Västra Solberga	619	5	29	13	113	72	318	56	13
2120660	Södra Solberga	5 409	123	466	69	482	413	3 252	426	178
21208	ÄLVSJÖ	1 469	18	95	13	163	245	823	92	20
2120820	Västra Älvsjö	1 072	12	86	12	159	122	578	83	20
2120861	Östra Älvsjö: Ind-omr	78	0	0	0	0	6	68	5	0
2120862	Östra Älvsjö: Mässan	319	6	9	0	5	117	177	5	0
21209	ÖRBY SLOTT	1 985	30	131	28	206	195	1 141	185	69

Omr-kod	Stadsdelsomr/SDN-del	Folkm	Folkmängd 2020 - 12 - 31 i åldern							
5-7 siffror	Basområde	totalt	0 år	1 - 5	6	7-15	16-24	25-64	65-79	80- år
	<u>SDN-del 22.1 Liljeholmen</u>	<u>52 962</u>	<u>959</u>	<u>3 664</u>	<u>663</u>	<u>4 430</u>	<u>3 690</u>	<u>33 758</u>	<u>4 738</u>	<u>1 060</u>
21101	ASPUDDEN	8 993	159	586	94	796	539	5 727	914	178
2110120	Sankt Sigfrid	5 099	103	362	50	439	280	3 377	403	85
2110130	Örnsberg Nord-Öst	1 462	27	91	16	147	93	919	143	26
2110140	Vinterviken	2 261	27	124	28	195	150	1 344	338	55
2110150	Örnsberg Syd-Öst	171	0	9	0	15	16	87	30	12
21102	GRÖNDAL	9 187	162	647	122	802	635	5 379	1 169	271
2110220	Östra Gröndal	7 954	144	562	105	684	522	4 799	913	225
2110230	Ekensberg	1 233	18	85	17	118	113	580	256	46
21106	LILJEHOLMEN	16 371	350	1 352	243	1 504	1 075	10 044	1 444	359
2110620	Nybohov	2 753	48	158	32	191	291	1 607	307	119
2110650	Liljeholmsberget	548	9	42	8	36	18	296	113	26
2110660	Lövholmen	2 089	39	157	28	133	109	1 245	249	129
2110670	Årstaäng	1 407	36	125	21	153	65	904	89	14
2110681	Nyboda Ö	9 570	218	870	154	991	592	5 988	686	71
2110682	Nyboda V	5	0	0	0	0	0	5	0	0
21107	MIDSOMMARKRANSEN	11 713	195	741	149	876	797	7 963	807	185
2110720	Svandammen	5 329	88	305	66	348	342	3 673	412	95
2110730	Fastlagsvägen	2 599	40	173	27	235	164	1 702	214	44
2110740	Telefonplan	2 691	33	140	33	186	192	1 919	143	45
2110760	Telefonfabriken	1 094	34	123	23	107	99	669	38	0
21109	VÄSTBERGA	6 394	87	325	55	431	628	4 424	382	62
2110920	Karusellvägen	1 608	12	72	11	72	224	1 055	137	25
2110930	Korp mossen	964	7	54	11	154	124	502	93	19
2110940	Hökmossen	1 536	18	51	7	74	126	1 157	87	16
2110960	Mikrofonvägen	2 161	49	146	26	128	148	1 608	54	0
2110970	Västberga Gård	49	0	0	0	0	0	40	9	0
2110980	Vretensborg	71	0	0	0	5	6	57	0	0
2110990	Upplagsvägen	5	0	0	0	0	0	5	0	0
2110370	Örnsberg Syd-Väst ³	304	6	13	0	21	16	221	22	5

3) Örnsberg Syd-Väst ligger geografiskt i stadsdelen Hägersten, men befolkningen räknas till SDN-del Liljeholmen

Omr-kod	STADSDEL	Folkm totalt	Folkmängd 2020 - 12 - 31 i åldern							
			0 år	1 - 5	6	7-15	16-24	25-64	65-79	80- år
5-7 siffror	Basområde									
	<u>SDN-del 23.1 Norra Hägersten</u>	<u>14 157</u>	<u>128</u>	<u>915</u>	<u>220</u>	<u>2 024</u>	<u>1 322</u>	<u>7 192</u>	<u>1 810</u>	<u>546</u>
21103	HÄGERSTEN³	9 685	94	644	135	1 254	828	5 021	1 299	410
2110310	Axelsbergs Torg	225	0	0	0	0	11	32	109	69
2110320	Klubbacken	1 139	11	44	6	56	74	736	161	51
2110330	Axelsberg Syd-Öst	1 256	15	92	16	156	122	667	141	47
2110340	Stensborg	1 229	9	64	20	187	141	648	121	39
2110350	Sankt Mickelsgatan	1 971	10	131	32	329	211	973	229	56
2110360	Örnsbergs Industriomr	1 236	24	161	33	219	41	652	87	19
2110380	Hägerstenshamnen	899	11	66	7	107	53	447	171	37
2110390	Axelsberg Nord	1 730	14	84	20	199	175	866	280	92
21108	MÄLARHÖJDEN	4 472	34	271	85	770	494	2 171	511	136
2110810	Norra Mälarhöjden	3 811	28	210	74	672	427	1 821	456	123
2110820	Gulddragaren	661	6	61	11	98	67	350	55	13
	<u>SDN-del 23.2 Södra Hägersten</u>	<u>25 151</u>	<u>383</u>	<u>1 615</u>	<u>251</u>	<u>2 100</u>	<u>1 882</u>	<u>15 288</u>	<u>2 622</u>	<u>1 010</u>
21105	HÄGERSTENSÅSEN	7 680	113	435	59	577	608	5 045	674	169
2110520	Norra Hägerstensåsen	2 022	34	103	17	118	143	1 382	187	38
2110530	Södra Hägerstensåsen	5 658	79	332	42	459	465	3 663	487	131
21201	FRUÄNGEN	9 766	161	659	99	815	709	5 781	1 046	496
21207	VÄSTERTORP	7 705	109	521	93	708	565	4 462	902	345

3) stadsdelen HÄGERSTEN exkl basområdet Örnsberg Syd-Väst

Omr-kod 5-7 siffror	STADSDEL Basområde	Folkm	Folkmängd 2020 - 12 - 31 i åldern							
		totalt	0 år	1 - 5	6	7-15	16-24	25-64	65-79	80- år
24. Skärholmen		37 037	421	2 312	458	4 325	4 241	20 148	3 641	1 491
	<u>SDN-del 24.1 Skärholmen</u>	<u>37 037</u>	<u>421</u>	<u>2 312</u>	<u>458</u>	<u>4 325</u>	<u>4 241</u>	<u>20 148</u>	<u>3 641</u>	<u>1 491</u>
21701	BREDÄNG	10 610	120	656	120	1 188	1 198	5 981	966	381
2170120	Bredängs Allé	9 101	113	591	109	998	951	5 206	819	314
2170130	Yttre Bredäng	1 509	7	65	11	190	247	775	147	67
2170160	Södra Bredäng	0	0	0	0	0	0	0	0	0
21702	SÄTRA	7 601	85	481	95	919	828	3 983	819	391
2170220	Sätra Torg	5 725	69	354	72	630	619	3 067	627	287
2170230	Norra Sätra	1 870	16	127	23	289	209	911	191	104
2170260	Södra Sätra	6	0	0	0	0	0	5	0	0
21703	SKÄRHOLMEN	8 877	87	519	99	1 014	1 076	4 651	979	452
2170310	Skärholmens Centrum	1 098	7	63	14	100	96	526	143	149
2170321	Skärholmens Gård	853	7	37	8	106	130	447	81	37
2170322	Mellersta Skärholmen	5 718	65	347	65	654	672	3 075	629	211
2170330	Södra Skärholmen	1 208	8	72	12	154	178	603	126	55
21704	VÅRBERG	9 949	129	656	144	1 204	1 139	5 533	877	267
2170420	Östra Vårberg	8 140	116	578	121	990	912	4 653	606	164
2170430	Västra Vårberg	1 809	13	78	23	214	227	880	271	103
	På kommunen skrivna	2 474	9	65	13	114	180	1 889	179	25

Tabell 3 Folkmängd 2020-12-31 områdesvis

Kod	Benämning	Folkm	Folkmängd 2020 - 12 - 31 i åldern							
		totalt	0 år	1 - 5	6	7-15	16-24	25-64	65-79	80- år
0	HELA STADEN	975 551	12 517	57 273	11 206	94 325	88 384	563 576	112 945	35 325
1	INRE STADEN	355 189	4 571	17 416	3 079	25 351	28 910	211 241	50 003	14 618
10	GAMLA STAN-CITYOMRÅDET	5 275	29	163	26	367	450	3 092	927	221
101	<i>Stockholms domkyrkodistrikt</i>	5 275	29	163	26	367	450	3 092	927	221
10101	Storkyrkan	3 172	11	97	10	241	290	1 764	615	144
1010110	Tre Kronor	27	0	0	0	0	5	17	5	0
1010120	Skeppsbron	467	0	9	0	33	48	277	81	15
1010130	Munkbron	1 176	5	58	5	97	117	673	194	29
1010140	Stortorget	1 502	6	30	5	110	121	797	336	99
10102	Klara	1 842	15	62	15	118	134	1 144	281	73
1010201	Centralstationen N	222	0	5	0	5	9	97	82	26
1010202	Centralstationen S	0	0	0	0	0	0	0	0	0
1010210	Tegelbacken	298	5	15	5	16	27	174	43	16
1010220	Klara Kyrka	155	0	0	0	8	12	80	35	17
1010230	Centralposten	400	5	14	5	39	29	257	45	8
1010240	Oscarsteatern	165	5	5	0	5	16	116	20	0
1010250	Brunkeberg	176	0	6	0	22	12	118	14	0
1010260	Hötorgscity	33	0	0	0	0	0	28	0	0
1010270	Hötorget	27	0	0	0	0	0	20	5	0
1010280	Sergels Torg	0	0	0	0	0	0	0	0	0
1010290	Oxtorget	366	0	17	0	23	28	254	37	5
10103	Jakob	261	5	5	0	8	26	184	31	5
1010310	Norrländsgatan	171	5	0	0	0	19	127	18	0
1010320	Gallerian	5	0	0	0	0	0	5	0	0
1010330	Norrmalmstorg	5	0	0	0	0	0	5	0	0
1010340	Kungsträdgården	14	0	0	0	0	0	12	0	0
1010350	Blasieholmen	5	0	0	0	0	0	5	0	0
1010360	Skeppsholmen	66	0	0	0	7	6	36	11	5

Kod	Benämning	Folkm	Folkmängd 2020 - 12 - 31 i åldern							
		totalt	0 år	1 - 5	6	7-15	16-24	25-64	65-79	80- år
11	VASASTADSOMRÅDET	68 566	1 024	3 622	587	4 765	5 427	41 974	8 830	2 337
111	Stockholms Sankt Johannes	12 173	158	648	108	808	830	7 453	1 647	521
11101	Södra Johannes	2 144	25	115	22	118	148	1 288	339	89
1110111	Brunnsgatan N	441	7	21	5	24	37	300	46	0
1110112	Brunnsgatan S	521	0	26	6	33	24	260	124	46
1110120	Johannes Kyrka	1 182	16	68	12	61	87	728	169	41
11102	Norra Johannes	10 029	133	533	86	690	682	6 165	1 308	432
1110210	Wenner Gren Center	368	14	42	0	15	0	288	5	0
1110220	Vanadislunden	4 873	56	252	44	321	333	3 095	557	215
1110230	Surbrunnssområdet	2 787	35	131	23	218	213	1 647	387	133
1110240	Norra Real	1 664	22	90	14	115	115	939	303	66
1110250	Elverket	337	6	18	5	21	19	196	57	17
112	Stockholms Adolf Fredrik	8 856	120	407	67	586	825	5 435	1 165	251
11201	Södra Adolf Fredrik	4 384	45	177	24	240	452	2 718	592	136
1120110	Tegnerlunden	1 801	21	69	8	90	180	1 151	235	47
1120120	Tandläkarhögskolan	426	0	7	0	28	60	229	69	31
1120131	Norra Bantorget Ö	1 009	9	44	8	65	104	636	121	22
1120132	Norra Bantorget V	0	0	0	0	0	0	0	0	0
1120140	Adolf Fredriks Kyrka	500	7	19	5	20	51	303	76	20
1120150	Skandiahuset	647	7	38	5	37	57	398	91	16
11202	Norra Adolf Fredrik	4 472	75	230	43	346	373	2 717	573	115
1120210	Kungsstenen	2 780	53	156	29	235	232	1 660	344	71
1120220	Saltmätargatan	370	0	12	0	33	42	224	45	11
1120230	Sjökatten	1 322	21	62	12	78	99	833	184	33

Kod	Benämning	Folkm	Folkmängd 2020 - 12 - 31 i åldern							
		totalt	0 år	1 - 5	6	7-15	16-24	25-64	65-79	80- år
113	<i>Stockholms Gustav Vasa</i>	15 207	181	768	128	1 158	1 236	8 984	2 138	614
11301	Gustav Vasa	15 207	181	768	128	1 158	1 236	8 984	2 138	614
1130110	Atlasområdet	2 084	36	87	5	73	164	1 469	210	40
1130120	Gustav Vasa Kyrka	4 520	54	260	39	368	291	2 473	802	233
1130130	Observatoriegatan	3 879	45	186	46	338	313	2 268	527	156
1130140	Sabbatsberg	1 814	13	108	22	211	212	1 003	167	78
1130150	Polstjärnan	1 251	14	68	6	70	107	813	146	27
1130160	Observatorielunden	55	0	0	0	5	13	27	8	0
1130170	Betlehems kyrkan	1 604	18	59	9	93	136	931	278	80
114	<i>Stockholms Sankt Matteus</i>	32 330	565	1 799	284	2 213	2 536	20 102	3 880	951
11401	Östra Matteus	13 595	219	712	107	1 033	1 039	8 298	1 784	403
1140110	Norrtull	158	0	5	0	5	9	120	10	6
1140120	Tre Liljor	4 440	66	245	29	359	305	2 630	646	160
1140130	Matteus Kyrka	3 327	70	159	28	239	270	2 053	415	93
1140140	Hälsingehöjden	3 637	51	184	33	284	285	2 216	493	91
1140150	Centralgaraget	2 033	31	119	15	146	170	1 279	220	53
11402	Västra Matteus	18 735	346	1 087	177	1 180	1 497	11 804	2 096	548
1140211	Hagastaden	2 162	45	147	24	122	162	1 610	46	6
1140212	Hudiksvallsgatan	363	5	15	5	17	22	234	52	14
1140220	Birkagården	1 853	20	74	15	121	319	1 113	164	27
1140230	Rörstrand	7 264	151	414	58	425	473	4 580	975	188
1140240	Rödaberget	4 818	87	318	46	352	331	2 890	537	257
1140250	S:t Eriksplan	2 275	38	119	30	143	190	1 377	322	56

Kod	Benämning	Folkm	Folkmängd 2020 - 12 - 31 i åldern							
		totalt	0 år	1 - 5	6	7-15	16-24	25-64	65-79	80- år
12	ÖSTERMALMSOMRÅDET	82 059	984	4 067	692	5 691	8 465	45 658	12 314	4 188
121	Stockholms Engelbrekt	31 078	435	1 817	319	2 136	3 975	18 093	3 353	950
12101	Engelbrekts k:a	12 427	165	670	119	1 030	1 034	6 555	2 197	657
1210110	Roslagstull	2 980	49	147	30	202	248	1 778	420	106
1210120	Lärkstaden	2 457	29	130	22	216	199	1 211	492	158
1210131	Danderydsplan V	1 601	19	94	20	149	120	865	262	72
1210132	Danderydsplan Ö	1 197	14	65	12	101	99	579	264	63
1210140	Eriksberg	1 694	21	104	17	160	166	815	328	83
1210151	Stureplan Ö	112	0	5	0	5	13	62	22	5
1210152	Stureplan V	0	0	0	0	0	0	0	0	0
1210161	Humlegården Ö	691	9	29	9	69	52	388	111	24
1210162	Humlegården V	0	0	0	0	0	0	0	0	0
1210171	Stureparken Ö	930	14	52	6	65	81	478	149	85
1210172	Stureparken V	763	8	44	0	64	56	377	149	63
12102	Tekniska Högskolan	5 089	31	158	32	248	1 076	3 080	329	135
1210210	Roslagstulls Sjukhus	1 989	16	85	19	161	235	1 162	214	97
1210220	Östra Station	1 929	13	47	9	76	358	1 281	107	38
1210231	Lill Janssskogen Ö	0	0	0	0	0	0	0	0	0
1210232	Lill Janssskogen V	1 169	0	26	5	11	483	635	8	0
12103	Universitetet	4 399	25	107	29	113	1 246	2 659	174	46
1210320	Ekhagen	4 162	23	98	26	91	1 224	2 540	121	39
1210330	Frescati	57	0	0	0	5	5	34	9	5
1210340	Albano	31	0	5	0	0	5	23	0	0
1210350	Stora Skuggan	149	0	6	0	17	15	62	43	5
12104	Hjorthagen-Värtahamnen	9 163	214	882	139	745	619	5 799	653	112
1210410	Centrala Hjorthagen	2 357	23	107	15	148	168	1 557	273	66
1210421	Storängstorget	2 426	79	268	37	201	226	1 510	93	12
1210422	Husarviksparken	3 960	97	474	82	379	201	2 431	267	29
1210423	Ropsten	410	15	33	5	17	24	293	19	5
1210431	Norra Hamnvägen	7	0	0	0	0	0	7	0	0
1210432	Södra Hamnvägen	5	0	0	0	0	0	0	0	0

Kod	Benämning	Folkm	Folkmängd 2020 - 12 - 31 i åldern							
		totalt	0 år	1 - 5	6	7-15	16-24	25-64	65-79	80- år
122	<i>Stockholms Hedvig Eleonora</i>	11 296	137	517	71	730	953	6 323	1 943	622
12201	Hedvig Eleonora	11 296	137	517	71	730	953	6 323	1 943	622
1220110	Östermalmshallen	396	5	13	5	28	36	236	51	24
1220120	Dramatiska Teatern	442	7	19	0	28	28	255	85	18
1220130	Östermalmstorg	2 868	25	117	20	183	248	1 593	533	149
1220140	Skvalberget	451	5	17	0	10	29	268	88	33
1220150	Tyskbagarområdet	4 274	60	228	27	269	364	2 371	719	236
1220160	Hedvig Eleonora Kyrka	1 078	12	49	6	69	95	614	175	58
1220170	Kronkvarnen	1 787	24	74	11	143	153	986	292	104
123	<i>Stockholms Oscar</i>	39 685	412	1 733	302	2 825	3 537	21 242	7 018	2 616
12301	Oscars k:a	16 147	163	710	121	1 245	1 374	8 106	3 231	1 197
1230110	Karlaplan	1 249	5	42	7	113	110	519	344	109
1230120	Historiska Muséet	2 946	32	156	26	174	266	1 578	511	203
1230130	Strandvägen	4 587	58	220	37	364	379	2 485	828	216
1230140	Oscarskyrkan	2 384	31	93	11	178	201	1 104	546	220
1230150	Garnisonen	9	0	0	0	0	0	9	0	0
1230161	Gustav Adolfskyrkan V	2 638	15	110	21	193	222	1 219	591	267
1230162	Gustav Adolfskyrkan Ö	2 327	22	89	19	223	196	1 188	408	182
1230170	Diplomatstaden	7	0	0	0	0	0	5	5	0
12302	Djurgården	849	7	37	6	78	74	391	184	72
1230210	Djurgårdsstaden	443	5	16	5	27	40	209	105	39
1230220	Södra Djurgården	406	5	21	5	51	34	182	79	33
12303	Gärdet	22 689	242	986	175	1 502	2 089	12 745	3 603	1 347
1230300	Hästgardet	2 563	29	154	26	275	191	1 337	398	153
1230310	Olaus Petri Kyrka	3 910	47	170	25	247	281	2 147	715	278
1230320	Tessinparken	4 057	42	161	25	233	303	2 172	824	297
1230330	Smedsbacken	5 821	60	165	24	226	737	3 582	766	261
1230340	Fågelberget	0	0	0	0	0	0	0	0	0
1230350	Kampementsbacken**	2 044	8	52	15	122	219	987	413	228
1230360	Öregrundsgatan	2 606	25	127	26	202	254	1 493	360	119
1230370	Tegeludden	1 563	28	150	30	184	90	964	109	8
1230380	Frihamnen	5	0	0	0	0	0	5	0	0
1230390	Ladugårdsgärdet	120	5	7	5	13	14	58	18	5

** här ingår de boende på Norra Djurgården

Kod	Benämning	Folkm	Folkmängd 2020 - 12 - 31 i åldern							
		totalt	0 år	1 - 5	6	7-15	16-24	25-64	65-79	80- år
13	KUNGSHOLMSOMRÅDET	71 359	1 021	3 540	610	4 545	4 910	44 692	9 263	2 778
131	Kungsholmen	19 826	227	836	155	1 199	1 411	11 620	3 337	1 041
13101	Kungsholm	19 826	227	836	155	1 199	1 411	11 620	3 337	1 041
1310100	Stadshuset	217	0	0	0	0	0	9	75	131
1310110	Eira	2 522	19	89	19	192	210	1 289	535	169
1310120	Kungsklippan	4 135	48	163	29	235	280	2 625	604	151
1310130	Kungsbroplan	1 680	27	93	21	131	113	992	253	50
1310140	Tekniska Nämndhuset	214	5	11	0	10	11	116	53	9
1310150	Landstingshuset	1 973	15	62	16	93	139	1 166	360	122
1310160	Pontonjärparken	2 909	35	123	15	125	206	1 754	520	131
1310170	S:t Eriks Sjukhus	1 671	18	88	15	135	135	832	335	113
1310180	Wargentinsgatan	2 654	36	126	26	162	194	1 709	319	82
1310190	Kronoberg	1 851	25	81	14	115	122	1 128	283	83
132	Stockholms Sankt Görän	42 112	650	2 250	377	2 570	2 839	27 155	4 773	1 498
13201	Östra S:t Görän	16 759	257	752	113	887	1 128	10 824	2 106	692
1320110	Karlsvik	2 475	51	143	22	145	140	1 608	297	69
1320120	Hemmet	1 285	12	52	13	87	79	818	177	47
1320130	Fridhemsplan	1 304	12	55	8	97	122	800	149	61
1320140	S:t Eriksgatan	5 430	81	228	29	303	397	3 384	748	260
1320150	Alströmergatan	6 265	101	274	41	255	390	4 214	735	255
13202	Marieberg	3 299	37	125	28	246	226	1 756	616	265
1320210	Rålambshov	1 126	16	49	14	86	66	614	191	90
1320220	Svedbergsplan	969	12	34	7	67	65	609	137	38
1320230	Centrala Marieberg	75	5	5	0	5	6	43	12	5
1320240	Mariebergsparken	1 129	6	39	7	89	89	490	276	133

Kod	Benämning	Folkm	Folkmängd 2020 - 12 - 31 i åldern							
		totalt	0 år	1 - 5	6	7-15	16-24	25-64	65-79	80- år
13203	Stadshagen	8 612	154	654	126	695	588	5 570	684	141
1320310	Östra Stadshagen	1 771	13	39	9	62	262	1 103	210	73
1320320	S:t Görans Sjukhus	1 703	34	126	24	112	78	1 105	185	39
1320330	Lindhagensplan	0	0	0	0	0	0	0	0	0
1320340	Östra Hornsberg	5 137	107	489	93	521	247	3 362	289	29
13204	Kristineberg	8 005	127	528	84	553	544	5 250	756	163
1320410	Västra Kristineberg	3 649	53	185	26	193	290	2 428	369	105
1320420	Thorildsplan	2 640	34	125	16	166	191	1 830	229	49
1320430	Västra Hornsberg	1 716	40	218	42	194	63	992	158	9
13205	Fredhäll	5 437	75	191	26	189	353	3 755	611	237
1320500	Fredhäll	5 437	75	191	26	189	353	3 755	611	237
<i>133</i>	<i>Essinge</i>	<i>9 421</i>	<i>144</i>	<i>454</i>	<i>78</i>	<i>776</i>	<i>660</i>	<i>5 917</i>	<i>1 153</i>	<i>239</i>
13301	Lilla Essingen	4 860	74	237	32	276	289	3 261	592	99
1330100	Lilla Essingen	4 860	74	237	32	276	289	3 261	592	99
13302	Stora Essingen	4 561	70	217	46	500	371	2 656	561	140
1330200	Stora Essingen	4 561	70	217	46	500	371	2 656	561	140

Kod	Benämning	Folkm	Folkmängd 2020 - 12 - 31 i åldern							
		totalt	0 år	1 - 5	6	7-15	16-24	25-64	65-79	80- år
14	SÖDERMALMSOMRÅDET	127 930	1 513	6 024	1 164	9 983	9 658	75 825	18 669	5 094
141	Stockholms Maria Magdalena	19 760	195	904	182	1 473	1 475	11 464	3 288	779
14101	Mariatorget	15 079	154	688	128	1 055	1 042	8 925	2 489	598
1410110	Mariaberget	2 765	30	101	19	132	196	1 696	479	112
1410120	Maria Kyrka	3 651	26	150	32	266	235	2 112	667	163
1410130	Swedenborgsgatan	5 397	72	268	41	385	367	3 199	844	221
1410140	Gullfjärdsplan	1 538	13	58	15	112	132	855	292	61
1410150	Bergsgruvan	1 728	13	111	21	160	112	1 063	207	41
14102	Södra Station	4 681	41	216	54	418	433	2 539	799	181
1410210	Södra Station Väst	1 860	22	94	28	190	183	1 014	273	56
1410220	Södra Station Öst	2 821	19	122	26	228	250	1 525	526	125
142	Högalid	31 905	379	1 440	268	2 109	2 186	19 054	4 832	1 637
14201	Norra Högalid	13 921	179	560	78	674	871	9 027	1 899	633
1420110	Högalidskyrkan	5 162	72	282	30	326	292	3 191	702	267
1420120	Skinnarviksringen	2 474	31	72	13	83	167	1 668	326	114
1420130	Ludvigsberg	1 223	13	60	10	108	84	601	253	94
1420140	Bergsund	5 062	63	146	25	157	328	3 567	618	158
14202	Mellersta Högalid	11 099	130	557	116	838	835	6 460	1 656	507
1420210	Hornstull	4 559	57	214	49	360	354	2 526	718	281
1420220	Bysistäppan	2 079	20	113	17	154	154	1 195	333	93
1420230	Södra Nämndhuset	2 217	25	110	24	134	122	1 445	308	49
1420240	Zinkensdamm	2 244	28	120	26	190	205	1 294	297	84
14203	Södra Högalid	4 340	37	192	58	384	352	2 310	711	296
1420310	Södersjukhuset	498	5	16	0	29	60	323	57	8
1420320	Tanto	1 381	15	63	21	132	87	637	276	150
1420330	Sköldgatan Syd	1 340	10	63	18	111	113	802	191	32
1420350	Tantolunden	86	5	10	0	14	15	39	5	0
1420360	Sköldgatan Nord	1 035	6	40	15	98	77	509	184	106
14204	Reimersholme-Långholmen	2 545	33	131	16	213	128	1 257	566	201
1420410	Långholmen	156	0	7	5	16	11	82	33	0
1420420	Reimersholme	2 389	31	124	13	197	117	1 175	533	199

Kod	Benämning	Folkm	Folkmängd 2020 - 12 - 31 i åldern							
		totalt	0 år	1 - 5	6	7-15	16-24	25-64	65-79	80- år
143	Stockholms Katarina	35 555	388	1 424	230	2 375	2 951	21 597	5 206	1 384
14301	Västra Katarina	14 378	141	505	81	918	1 282	8 475	2 206	770
1430120	Västra Åsö	1 855	17	44	10	94	317	920	342	111
1430130	Blekingetäppan	2 572	29	114	12	190	221	1 563	360	83
1430140	Helgalunden	4 823	50	173	29	301	355	2 853	702	360
1430150	Eriksdal	2 053	18	47	9	86	109	1 311	400	73
1430160	Åsötorget	1 434	7	62	7	95	137	967	141	18
1430170	Skanstull	0	0	0	0	0	0	0	0	0
1430180	Rosenlund	1 640	20	65	14	152	143	860	261	125
14302	Östra Katarina	21 177	247	919	149	1 457	1 669	13 122	3 000	614
1430210	Mosebacke	2 210	19	105	7	152	191	1 352	326	58
1430220	Östra Åsö	5 489	73	235	39	370	512	3 400	713	147
1430230	Katarina Kyrka	2 479	28	102	21	172	196	1 435	444	81
1430240	Bjurholmsplan	5 905	72	244	44	370	420	3 822	787	146
1430250	Nytorget	5 088	55	233	38	393	350	3 111	726	182
1430260	Stadsgården	6	0	0	0	0	0	0	5	0

Kod	Benämning	Folkm	Folkmängd 2020 - 12 - 31 i åldern							
		totalt	0 år	1 - 5	6	7-15	16-24	25-64	65-79	80- år
144	Stockholms Sofia	40 710	551	2 256	484	4 026	3 046	23 710	5 343	1 294
14401	Norra Sofia	8 238	90	339	66	559	637	5 090	1 155	302
1440110	Ersta	927	6	27	5	55	101	526	161	47
1440120	Sofia Kyrka	7 310	84	312	62	504	536	4 563	994	255
1440130	Masthamnen	0	0	0	0	0	0	0	0	0
14402	Södra Sofia	12 105	122	613	113	1 095	905	6 384	2 223	650
1440210	Tullgården	1 268	11	50	5	59	82	821	208	33
1440220	Vita Bergen	3 241	22	145	20	283	256	1 961	449	105
1440230	Blecktorner	2 339	24	99	21	170	158	1 336	422	109
1440240	Vintertullen	1 884	30	155	26	259	184	739	337	154
1440250	Barnängen	2 174	29	127	33	190	123	948	540	184
1440260	Mjårdgränd	1 199	6	37	9	134	102	579	267	65
14403	Södra Hammarbyhamnen	20 367	339	1 304	305	2 372	1 504	12 236	1 965	342
1440311	Danviksklippan	2 563	30	151	22	244	161	1 506	383	66
1440312	Sickla Udde	5 477	89	352	88	680	396	3 262	537	73
1440321	Luma	7 279	121	429	118	881	586	4 372	632	140
1440322	Mårtensdal	5 048	99	372	77	567	361	3 096	413	63

Kod	Benämning	Folkm	Folkmängd 2020 - 12 - 31 i åldern							
		totalt	0 år	1 - 5	6	7-15	16-24	25-64	65-79	80- år
2	YTTRE STADEN	617 888	7 937	39 792	8 114	68 860	59 294	350 446	62 763	20 682
21	SÖDERORT	370 718	5 021	23 806	4 687	39 209	32 750	215 318	37 414	12 513
211	Hägersten	74 799	1 200	5 014	942	7 031	5 620	45 995	7 222	1 775
21101	Aspudden	8 993	159	586	94	796	539	5 727	914	178
2110120	Sankt Sigfrid	5 099	103	362	50	439	280	3 377	403	85
2110130	Örnsberg Nord-Öst	1 462	27	91	16	147	93	919	143	26
2110140	Vinterviken	2 261	27	124	28	195	150	1 344	338	55
2110150	Örnsberg Syd-Öst	171	0	9	0	15	16	87	30	12
21102	Gröndal	9 187	162	647	122	802	635	5 379	1 169	271
2110220	Östra Gröndal	7 954	144	562	105	684	522	4 799	913	225
2110230	Ekensberg	1 233	18	85	17	118	113	580	256	46
21103	Hägersten	9 989	100	657	135	1 275	844	5 242	1 321	415
2110310	Axelbergs Torg	225	0	0	0	0	11	32	109	69
2110320	Klubbacken	1 139	11	44	6	56	74	736	161	51
2110330	Axelsberg Syd-Öst	1 256	15	92	16	156	122	667	141	47
2110340	Stensborg	1 229	9	64	20	187	141	648	121	39
2110350	Sankt Mickelsgatan	1 971	10	131	32	329	211	973	229	56
2110360	Örnsbergs industriomr	1 236	24	161	33	219	41	652	87	19
2110370	Örnsberg Syd-Väst	304	6	13	0	21	16	221	22	5
2110380	Hägerstenshamnen	899	11	66	7	107	53	447	171	37
2110390	Axelsberg Nord	1 730	14	84	20	199	175	866	280	92
21105	Hägerstensåsen	7 680	113	435	59	577	608	5 045	674	169
2110520	Norra Hägerstensåsen	2 022	34	103	17	118	143	1 382	187	38
2110530	Södra Hägerstensåsen	5 658	79	332	42	459	465	3 663	487	131

Kod	Benämning	Folkm	Folkmängd 2020 - 12 - 31 i åldern							
		totalt	0 år	1 - 5	6	7-15	16-24	25-64	65-79	80- år
21106	Liljeholmen	16 371	350	1 352	243	1 504	1 075	10 044	1 444	359
2110620	Nybohov	2 753	48	158	32	191	291	1 607	307	119
2110650	Liljeholmsberget	548	9	42	8	36	18	296	113	26
2110660	Lövholmen	2 089	39	157	28	133	109	1 245	249	129
2110670	Årstaäng	1 407	36	125	21	153	65	904	89	14
2110681	Nyboda Ö	9 570	218	870	154	991	592	5 988	686	71
2110682	Nyboda V	5	0	0	0	0	0	5	0	0
21107	Midsommarkransen	11 713	195	741	149	876	797	7 963	807	185
2110720	Svandammen	5 329	88	305	66	348	342	3 673	412	95
2110730	Fastlagsvägen	2 599	40	173	27	235	164	1 702	214	44
2110740	Telefonplan	2 691	33	140	33	186	192	1 919	143	45
2110760	Telefonfabriken	1 094	34	123	23	107	99	669	38	0
21108	Mälarhöjden	4 472	34	271	85	770	494	2 171	511	136
2110810	Norra Mälarhöjden	3 811	28	210	74	672	427	1 821	456	123
2110820	Gulddragaren	661	6	61	11	98	67	350	55	13
21109	Västberga	6 394	87	325	55	431	628	4 424	382	62
2110920	Karusellvägen	1 608	12	72	11	72	224	1 055	137	25
2110930	Korpmossen	964	7	54	11	154	124	502	93	19
2110940	Hökmossen	1 536	18	51	7	74	126	1 157	87	16
2110960	Mikrofonvägen	2 161	49	146	26	128	148	1 608	54	0
2110970	Västberga Gård	49	0	0	0	0	0	40	9	0
2110980	Vretensborg	71	0	0	0	5	6	57	0	0
2110990	Upplagsvägen	5	0	0	0	0	0	5	0	0

Kod	Benämning	Folkm	Folkmängd 2020 - 12 - 31 i åldern							
		totalt	0 år	1 - 5	6	7-15	16-24	25-64	65-79	80- år
212	Brännkyrka	55 006	750	3 693	708	6 477	4 742	30 627	5 856	2 153
21201	Fruängen	9 766	161	659	99	815	709	5 781	1 046	496
2120100	Fruängen	9 766	161	659	99	815	709	5 781	1 046	496
21202	Herrängen	3 889	25	243	69	788	379	1 876	418	91
2120201	Herrängen V	2 606	19	163	46	529	254	1 259	277	59
2120202	Herrängen Ö	1 283	6	80	23	259	125	617	141	32
21203	Liseberg	1 536	23	73	8	155	124	640	311	202
2120300	Liseberg	1 536	23	73	8	155	124	640	311	202
21204	Långbro	7 822	77	507	111	1 269	671	3 849	1 000	338
2120401	Långbro V	3 734	35	224	52	575	254	1 724	612	258
2120402	Långbro Ö	4 088	42	283	59	694	417	2 125	388	80
21205	Långsjö	2 961	16	205	64	563	294	1 461	273	85
2120500	Långsjö	2 961	16	205	64	563	294	1 461	273	85
21206	Solberga	12 105	218	901	155	1 213	956	7 215	1 103	344
2120620	Norra Solberga	6 077	90	406	73	618	471	3 645	621	153
2120630	Västra Solberga	619	5	29	13	113	72	318	56	13
2120660	Södra Solberga	5 409	123	466	69	482	413	3 252	426	178
21207	Västertorp	7 705	109	521	93	708	565	4 462	902	345
2120700	Västertorp	7 705	109	521	93	708	565	4 462	902	345
21208	Älvsjö	1 469	18	95	13	163	245	823	92	20
2120820	Västra Älvsjö	1 072	12	86	12	159	122	578	83	20
2120861	Ö:a Älvsjö: Ind-omr	78	0	0	0	0	6	68	5	0
2120862	Ö:a Älvsjö: Mässan	319	6	9	0	5	117	177	5	0
21209	Örby Slott	1 985	30	131	28	206	195	1 141	185	69
2120900	Örby Slott	1 985	30	131	28	206	195	1 141	185	69
21210	Östberga	5 768	73	358	68	597	604	3 379	526	163
2121021	Östbergahöjden	5 712	72	356	68	597	599	3 333	525	162
2121022	Östbergavägen	0	0	0	0	0	0	0	0	0
2121060	Årsta partihallar	56	0	0	0	0	5	46	0	0

Kod	Benämning	Folkm	Folkmängd 2020 - 12 - 31 i åldern							
		totalt	0 år	1 - 5	6	7-15	16-24	25-64	65-79	80- år
213	Vantör	53 070	653	3 328	688	5 759	5 162	31 152	4 578	1 750
21301	Bandhagen	6 910	93	386	79	562	561	4 376	650	203
2130100	Bandhagen	6 910	93	386	79	562	561	4 376	650	203
21302	Högdalen	10 059	124	522	119	779	904	6 181	1 011	419
2130210	Högdalens Centrum	1 237	27	60	9	83	127	815	93	23
2130220	Östra Högdalen	3 866	29	197	53	282	343	2 442	402	118
2130230	Västra Högdalen	775	8	45	13	88	71	341	108	101
2130240	Skebokvarnsvägen	4 166	60	219	44	324	362	2 574	406	177
2130260	Högdalens industriomr	15	0	0	0	0	0	9	0	0
21303	Rågsved	11 793	152	783	148	1 270	1 285	6 978	858	319
2130320	Rågsveds Torg	5 049	64	351	67	507	529	2 931	401	199
2130330	Bjursätra	5 283	68	346	68	580	561	3 181	375	104
2130340	Snösätra	1 461	20	86	13	183	195	866	82	16
21304	Stureby	8 492	104	548	111	1 107	780	4 797	753	292
2130420	Bäckaskiftsvägen	2 301	38	143	22	218	217	1 429	177	57
2130430	Östra Stureby	3 138	32	191	41	460	303	1 544	381	186
2130440	Västra Stureby	3 053	34	214	48	429	260	1 824	195	49
21305	Örby	6 064	66	416	105	957	641	3 186	546	147
2130501	Örby N	2 255	24	168	34	293	255	1 243	192	46
2130502	Örby S	3 809	42	248	71	664	386	1 943	354	101
21306	Hagsätra	9 752	114	673	126	1 084	991	5 634	760	370
2130620	Hagsätra Torg	7 567	90	527	90	890	821	4 394	554	201
2130630	Ormkärr	2 185	24	146	36	194	170	1 240	206	169

Kod	Benämning	Folkm	Folkmängd 2020 - 12 - 31 i åldern							
		totalt	0 år	1 - 5	6	7-15	16-24	25-64	65-79	80- år
214	Enskede	42 798	608	2 585	512	4 156	3 511	25 869	4 382	1 175
21401	Enskedefältet	1 594	11	118	30	256	142	815	200	22
2140120	Östra Enskedefältet	1 404	5	84	29	242	137	698	189	21
2140160	Västra Enskedefältet	190	7	34	0	14	5	117	11	0
21402	Enskede Gård	3 367	46	171	34	415	276	1 920	425	80
2140210	Västra Enskede Gård	2 662	39	126	29	333	210	1 532	334	59
2140220	Trädskolan	705	7	45	5	82	66	388	91	21
21403	Gamla Enskede	11 042	121	702	161	1 457	1 211	6 001	1 085	304
2140320	Enskede Kyrka	3 246	42	199	48	435	307	1 796	351	68
2140330	Svampvägen	1 754	9	103	26	247	278	805	223	63
2140340	Sandsborg	1 421	17	62	19	108	137	931	116	31
2140350	Dalen	4 621	53	338	68	667	489	2 469	395	142
21406	Johanneshov	7 020	97	312	56	408	588	4 670	715	174
2140620	Gullmarsplan	3 118	40	127	22	114	205	2 110	410	90
2140630	Skärmarbrink	3 306	46	99	14	103	301	2 358	301	84
2140660	Slakthuset	596	11	86	20	191	82	202	5	0
21408	Årsta	19 775	333	1 282	231	1 620	1 294	12 463	1 957	595
2140820	Skanskvarn	4 900	88	289	53	368	314	3 137	530	121
2140830	Årsta Centrum	7 224	121	463	76	530	451	4 682	682	219
2140840	Årsta Gård	4 592	84	295	62	362	266	2 983	424	116
2140850	Valla Gärde	3 059	40	235	40	360	263	1 661	321	139

Kod	Benämning	Folkm	Folkmängd 2020 - 12 - 31 i åldern							
		totalt	0 år	1 - 5	6	7-15	16-24	25-64	65-79	80- år
215	Skarpnäck	48 199	664	3 063	586	4 958	3 904	28 569	5 118	1 337
21501	Björkhagen	6 695	95	406	78	628	478	4 162	680	168
2150100	Björkhagen	6 695	95	406	78	628	478	4 162	680	168
21502	Enskededalen	2 756	26	162	39	424	264	1 415	327	99
2150200	Enskededalen	2 756	26	162	39	424	264	1 415	327	99
21503	Flaten	11	0	0	0	0	5	5	0	0
2150300	Flaten	11	0	0	0	0	5	5	0	0
21504	Hammarbyhöjden	10 724	190	592	84	680	718	7 228	949	283
2150401	Blåsut	1 771	45	140	13	122	109	1 188	131	23
2150402	Östra Hammarbyhöjden	8 953	145	452	71	558	609	6 040	818	260
21505	Kärrtorp	5 079	89	346	68	492	380	2 899	615	190
2150500	Kärrtorp	5 079	89	346	68	492	380	2 899	615	190
21506	Orhem	69	0	0	0	5	9	46	10	0
2150600	Orhem	69	0	0	0	5	9	46	10	0
21507	Skarpnäcks Gård	11 120	115	747	166	1 496	1 039	5 941	1 355	261
2150720	Pungpinan	2 212	22	171	45	418	204	1 042	264	46
2150731	Skarpnäcksfältet Ö	4 711	64	326	76	558	337	2 626	593	131
2150732	Skarpnäcksfältet V	3 890	28	232	38	477	465	2 134	436	80
2150740	Skarpa By	307	0	18	7	43	33	139	62	5
21508	Bagarmossen	11 728	149	807	149	1 234	1 010	6 864	1 180	335
2150820	Lagaplan	7 884	121	570	95	695	551	4 849	751	252
2150830	Södra Bagarmossen	1 195	10	92	24	231	120	562	133	23
2150840	Norra Bagarmossen	2 649	18	145	30	308	339	1 453	296	60
21509	Skrubba	17	0	0	0	0	5	9	0	0
2150900	Skrubba	17	0	0	0	0	5	9	0	0

Kod	Benämning	Folkm	Folkmängd 2020 - 12 - 31 i åldern							
		totalt	0 år	1 - 5	6	7-15	16-24	25-64	65-79	80- år
216	Farsta	59 809	725	3 811	793	6 503	5 570	32 958	6 617	2 832
21601	Fagersjö	3 024	36	231	53	390	319	1 674	232	89
2160120	Havsörnstorget	2 348	31	183	42	284	256	1 338	160	54
2160130	Fagersjövägen	676	5	48	11	106	63	336	72	35
21602	Farsta	14 255	182	877	179	1 534	1 343	7 666	1 712	762
2160210	Farsta Centrum	5	0	0	0	0	0	0	0	0
2160220	Södra Farsta	4 127	44	243	58	419	398	2 209	506	250
2160230	Västra Farsta	2 176	34	186	31	300	150	1 161	228	86
2160240	Östra Farsta	6 186	82	340	65	612	571	3 385	753	378
2160260	Norra Farsta	1 761	22	108	25	203	222	909	224	48
21603	Farsta Strand	5 367	52	330	58	522	481	2 762	723	439
2160320	Ullerudsbacken	4 223	42	232	34	400	392	2 229	585	309
2160330	Farsta Gård	1 144	10	98	24	122	89	533	138	130
2160400	Farstanäset	0	0	0	0	0	0	0	0	0
21605	Gubbängen	5 877	93	323	56	518	522	3 622	577	166
2160520	Gubbängstorget	5 144	80	285	44	388	447	3 225	525	150
2160530	Gubbängens Gård	733	13	38	12	130	75	397	52	16
21606	Hökarängen	10 359	120	603	110	952	930	6 174	1 131	339
2160620	Västra Hökarängen	5 827	65	293	61	523	563	3 508	661	153
2160630	Söndagsvägen	1 896	18	133	23	180	155	1 108	212	67
2160640	Lingvägen	2 636	37	177	26	249	212	1 558	258	119
21607	Larsboda	2 323	29	156	22	226	183	1 326	240	141
2160720	Västra Larsboda	2 135	28	143	20	201	166	1 230	211	136
2160760	Östra Larsboda	188	0	13	0	25	17	96	29	5
21608	Sköndal	10 148	129	792	199	1 371	861	5 072	1 059	665
2160820	Bagarfruvägen	4 220	51	256	51	475	364	2 233	535	255
2160830	Västra Sköndal	2 026	24	151	42	298	196	1 064	185	66
2160840	Norra Sköndal	1 062	8	58	16	152	125	481	133	89
2160850	Stora Sköndal	2 840	46	327	90	446	176	1 294	206	255
21609	Svedmyra	3 590	46	243	38	418	285	2 126	336	98
2160920	Södra Svedmyra	2 524	39	178	29	206	176	1 605	231	60
2160930	Norra Svedmyra	1 066	7	65	9	212	109	521	105	38
21610	Tallkrogen	4 866	38	256	78	572	646	2 536	607	133
2161020	Norra Tallkrogen	1 984	15	112	32	210	162	1 101	289	63
2161030	Södra Tallkrogen	2 882	23	144	46	362	484	1 435	318	70

Kod	Benämning	Folkm	Folkmängd 2020 - 12 - 31 i åldern							
		totalt	0 år	1 - 5	6	7-15	16-24	25-64	65-79	80- år
217	Skärholmen	37 037	421	2 312	458	4 325	4 241	20 148	3 641	1 491
21701	Bredäng	10 610	120	656	120	1 188	1 198	5 981	966	381
2170120	Bredängs Allé	9 101	113	591	109	998	951	5 206	819	314
2170130	Yttre Bredäng	1 509	7	65	11	190	247	775	147	67
2170160	Södra Bredäng	0	0	0	0	0	0	0	0	0
21702	Sätra	7 601	85	481	95	919	828	3 983	819	391
2170220	Sätra Torg	5 725	69	354	72	630	619	3 067	627	287
2170230	Norra Sätra	1 870	16	127	23	289	209	911	191	104
2170260	Södra Sätra	6	0	0	0	0	0	5	0	0
21703	Skärholmen	8 877	87	519	99	1 014	1 076	4 651	979	452
2170310	Skärholmens Centrum	1 098	7	63	14	100	96	526	143	149
2170321	Skärholmens Gård	853	7	37	8	106	130	447	81	37
2170322	Mellersta Skärholmen	5 718	65	347	65	654	672	3 075	629	211
2170330	Södra Skärholmen	1 208	8	72	12	154	178	603	126	55
21704	Vårberg	9 949	129	656	144	1 204	1 139	5 533	877	267
2170420	Östra Vårberg	8 140	116	578	121	990	912	4 653	606	164
2170430	Västra Vårberg	1 809	13	78	23	214	227	880	271	103

Kod	Benämning	Folkm	Folkmängd 2020 - 12 - 31 i åldern							
		totalt	0 år	1 - 5	6	7-15	16-24	25-64	65-79	80- år
22	VÄSTERORT	247 170	2 916	15 986	3 427	29 651	26 544	135 128	25 349	8 169
221	Bromma	51 434	724	3 298	659	5 567	4 546	30 365	4 743	1 532
22101	Abrahamsberg	3 313	41	150	36	245	297	2 064	372	108
2210120	Norra Abrahamsberg	2 086	23	89	19	134	175	1 303	263	80
2210130	Södra Abrahamsberg	1 227	18	61	17	111	122	761	109	28
22102	Beckomberga	5 790	89	415	97	792	463	3 039	623	272
2210200	Beckomberga	5 790	89	415	97	792	463	3 039	623	272
22103	Blackeberg	9 060	122	579	105	820	687	5 404	914	429
2210300	Blackeberg	9 060	122	579	105	820	687	5 404	914	429
22104	Bromma Kyrka	2 693	10	146	44	505	346	1 283	267	92
2210400	Bromma Kyrka	2 693	10	146	44	505	346	1 283	267	92
22105	Bällsta	785	11	61	12	133	64	431	62	11
2210500	Bällsta	785	11	61	12	133	64	431	62	11
22106	Eneby	893	10	50	16	151	114	434	101	17
2210600	Eneby	893	10	50	16	151	114	434	101	17
22107	Mariehäll	9 609	249	995	159	970	611	6 173	411	41
2210700	Mariehäll	9 609	249	995	159	970	611	6 173	411	41

Kod	Benämning	Folkm	Folkmängd 2020 - 12 - 31 i åldern							
		totalt	0 år	1 - 5	6	7-15	16-24	25-64	65-79	80- år
22108	Norra Ängby	6 075	62	392	95	962	850	3 093	522	99
2210830	Runstensplan	2 335	27	149	35	340	332	1 236	191	25
2210840	Ängbylunden	1 928	22	158	40	354	205	942	170	37
2210850	Ättehagen	1 306	6	59	17	252	156	638	149	29
2210860	Åkeshovsbadet	506	7	26	5	16	157	277	12	8
22109	Riksby	4 274	57	185	22	168	317	3 038	395	92
2210920	Södra Riksby	4 243	57	185	22	168	315	3 010	394	92
2210961	Bromma Flygplats S	20	0	0	0	0	0	20	0	0
2210962	Bromma Flygplats N	0	0	0	0	0	0	0	0	0
2210963	Bromma Flygplats V	11	0	0	0	0	0	8	0	0
22111	Södra Ängby	1 728	12	70	25	350	219	772	222	58
2211121	Färjestadsvägen V	1 073	10	40	17	221	124	483	149	29
2211122	Färjestadsvägen Ö	0	0	0	0	0	0	0	0	0
2211130	Ängbyhöjden	655	0	30	8	129	95	289	73	29
22112	Ulvsunda Industriområde	2 801	28	114	19	175	236	1 812	344	73
2211220	Johannesfred	2 694	28	113	19	175	223	1 723	340	73
2211260	Bällstahamnen	107	0	0	0	0	13	89	5	0
22113	Åkeshov	869	8	21	0	38	70	657	60	14
2211300	Åkeshov	869	8	21	0	38	70	657	60	14
22114	Åkeslund	3 544	25	120	28	258	272	2 165	450	226
2211420	Östra Åkeslund	2 798	19	105	22	205	223	1 827	302	95
2211460	Västra Åkeslund	746	6	15	6	53	49	338	148	131

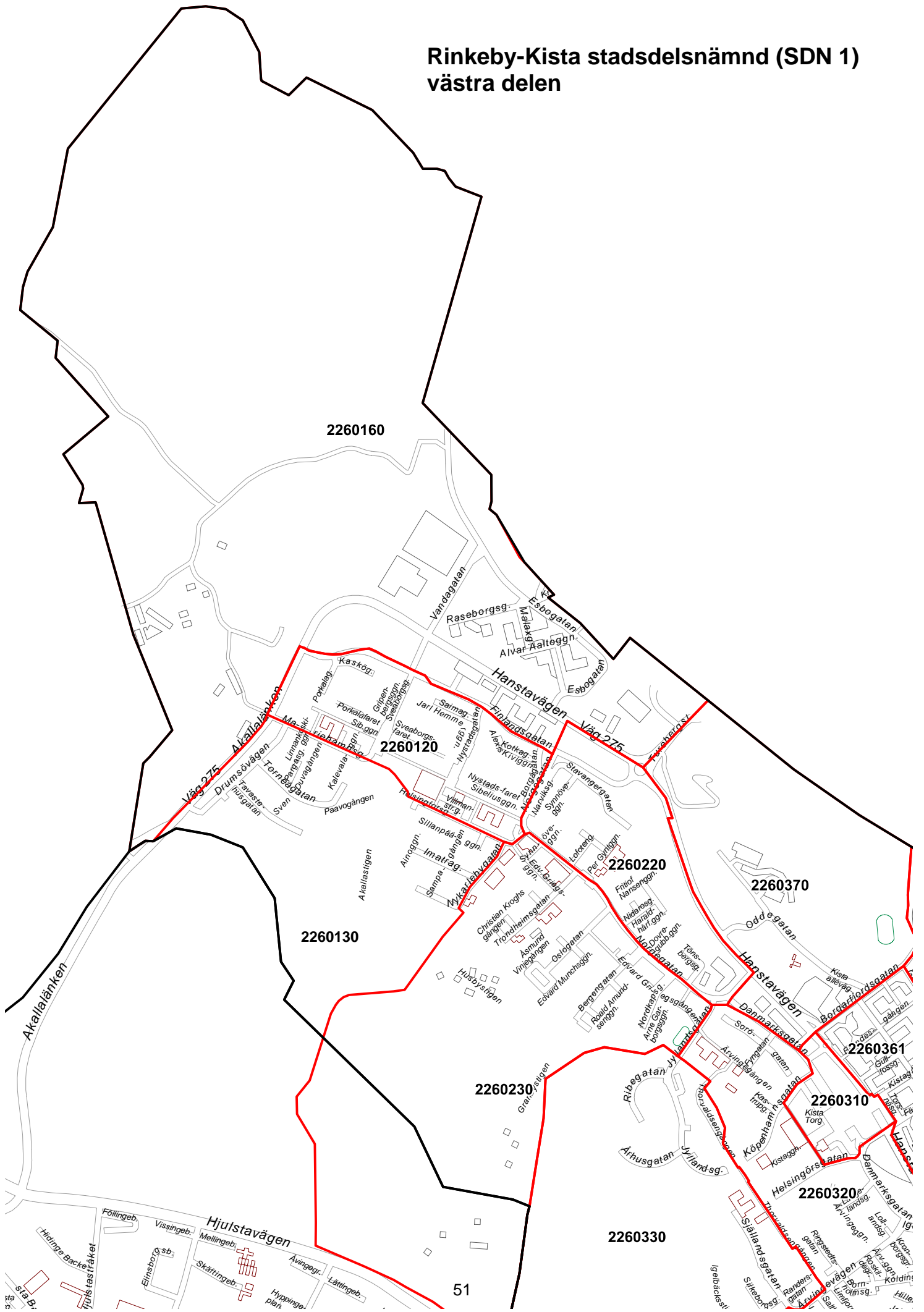
Kod	Benämning	Folkm	Folkmängd 2020 - 12 - 31 i åldern							
		totalt	0 år	1 - 5	6	7-15	16-24	25-64	65-79	80- år
222	Västerled	29 754	305	1 576	352	3 604	2 976	15 509	3 921	1 511
22201	Alvik	1 529	22	53	7	98	90	855	318	86
2220100	Alvik	1 529	22	53	7	98	90	855	318	86
22202	Högländet	1 416	9	68	18	244	182	676	161	58
2220200	Högländet	1 416	9	68	18	244	182	676	161	58
22203	Nockeby	3 031	23	125	44	442	399	1 359	430	209
2220300	Nockeby	3 031	23	125	44	442	399	1 359	430	209
22204	Nockebyhov	3 267	26	187	35	361	270	1 515	524	349
2220400	Nockebyhov	3 267	26	187	35	361	270	1 515	524	349
22205	Olovslund	589	10	45	10	102	59	270	79	14
2220500	Olovslund	589	10	45	10	102	59	270	79	14
22206	Smedslätten	2 600	17	151	45	434	293	1 211	330	119
2220600	Smedslätten	2 600	17	151	45	434	293	1 211	330	119
22207	Stora Mossen	1 787	10	98	17	274	258	854	206	70
2220700	Stora Mossen	1 787	10	98	17	274	258	854	206	70
22208	Traneberg	7 478	111	381	52	448	524	4 650	960	352
2220820	Södra Traneberg	3 958	55	167	16	183	296	2 627	431	183
2220830	Norra Traneberg	1 601	26	73	8	93	119	1 062	186	34
2220840	Minneberg	1 919	30	141	28	172	109	961	343	135
22209	Ulvsunda	2 816	43	197	49	285	228	1 636	302	76
2220900	Ulvsunda	2 816	43	197	49	285	228	1 636	302	76
22210	Ålsten	3 338	24	178	50	603	428	1 578	371	106
2221000	Ålsten	3 338	24	178	50	603	428	1 578	371	106
22211	Äppelviken	1 903	10	93	25	313	245	905	240	72
2221100	Äppelviken	1 903	10	93	25	313	245	905	240	72

Kod	Benämning	Folkm	Folkmängd 2020 - 12 - 31 i åldern							
		totalt	0 år	1 - 5	6	7-15	16-24	25-64	65-79	80- år
223	Vällingby	37 654	436	2 472	537	4 747	3 890	20 571	3 656	1 345
22301	Grimsta	4 886	52	332	68	622	534	2 705	449	124
2230100	Grimsta	4 886	52	332	68	622	534	2 705	449	124
22302	Kälvesta	4 536	41	276	63	696	553	2 209	516	182
2230200	Kälvesta	4 536	41	276	63	696	553	2 209	516	182
22303	Nälsta	5 009	27	330	91	816	529	2 483	532	201
2230300	Nälsta	5 009	27	330	91	816	529	2 483	532	201
22304	Råcksta	10 014	158	699	130	1 048	894	5 998	797	290
2230420	Västra Råcksta	4 122	54	258	50	441	352	2 423	403	141
2230430	Östra Råcksta	1 297	17	111	19	227	138	632	131	22
2230440	Råcksta sjukhus	1 418	17	64	12	102	136	844	141	102
2230460	Råcksta Gård	3 177	70	266	49	278	268	2 099	122	25
22305	Vinsta	4 574	50	316	61	614	521	2 498	423	91
2230520	Norra Vinsta	4 246	49	304	59	580	482	2 276	411	85
2230560	Södra Vinsta	328	0	12	0	34	39	222	12	6
22306	Vällingby	8 635	108	519	124	951	859	4 678	939	457
2230610	Vällingby Centrum	841	15	56	18	124	93	420	79	36
2230620	Södra Vällingby	6 494	83	354	73	567	649	3 641	755	372
2230630	Norra Vällingby	1 300	10	109	33	260	117	617	105	49

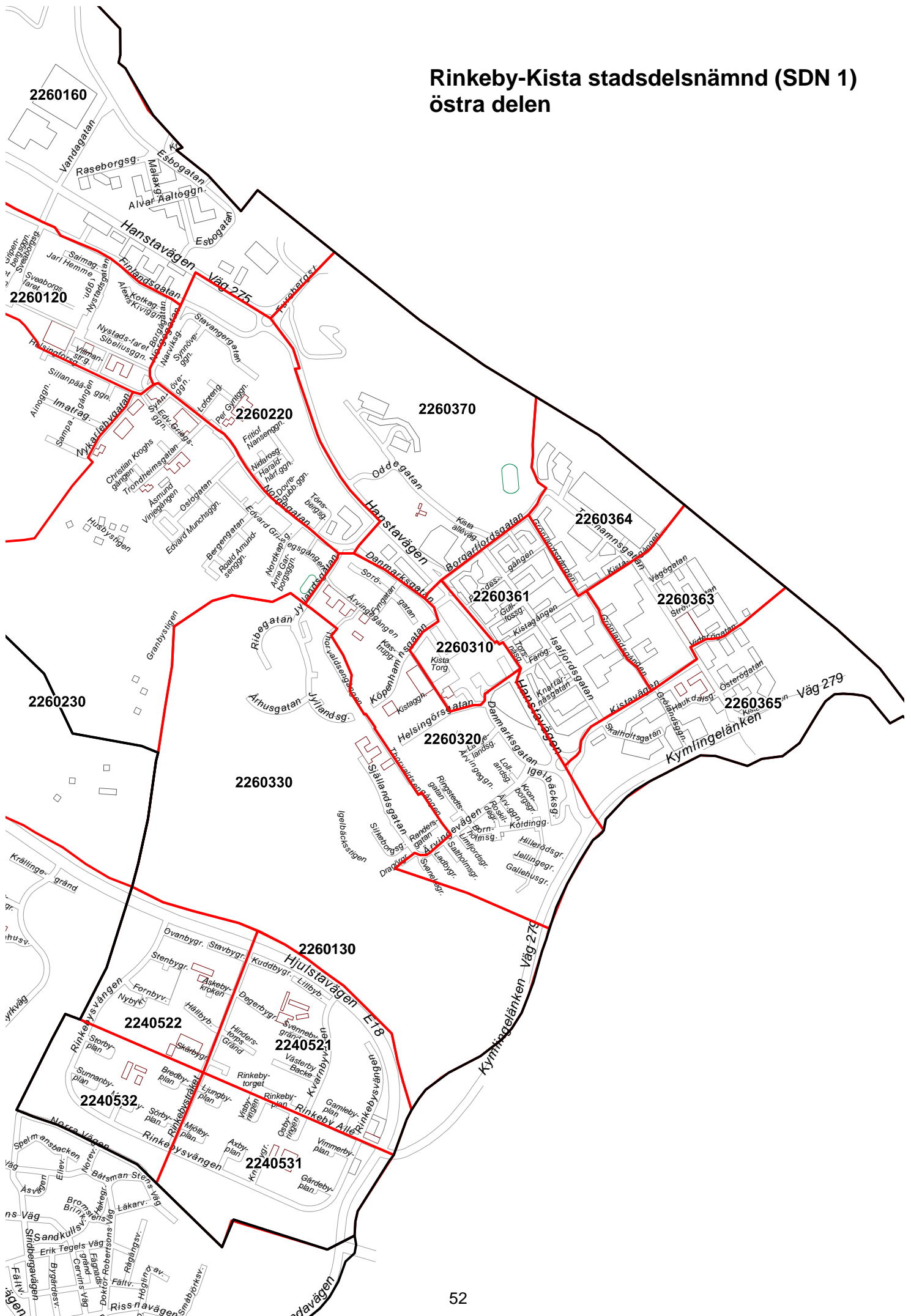
Kod	Benämning	Folkm	Folkmängd 2020 - 12 - 31 i åldern							
		totalt	0 år	1 - 5	6	7-15	16-24	25-64	65-79	80- år
224	Spånga	55 288	659	3 928	892	7 721	7 462	28 527	4 760	1 339
22401	Bromsten	5 965	56	339	81	801	672	3 223	634	159
2240121	Södra Bromsten N	602	0	31	5	88	74	331	54	17
2240122	Södra Bromsten S	668	13	37	16	133	64	349	44	12
2240130	Norra Bromsten	4 695	41	271	60	580	534	2 543	536	130
22402	Flysta	2 364	16	134	23	318	338	1 235	249	51
2240200	Flysta	2 364	16	134	23	318	338	1 235	249	51
22404	Lunda	180	0	25	8	43	10	90	5	0
2240400	Lunda	180	0	25	8	43	10	90	5	0
22405	Rinkeby	16 829	232	1 448	311	2 494	2 484	8 475	1 113	272
2240521	Kvarnby	6 272	90	552	110	827	852	3 286	446	109
2240522	Askeby	3 982	56	357	66	605	582	1 983	269	64
2240531	Knutby	4 275	58	357	92	723	707	2 007	277	54
2240532	Bredby	2 300	28	182	43	339	343	1 199	121	45
22406	Solhem	9 281	83	494	149	1 332	1 137	4 598	1 086	402
2240621	Solhöjden	1 635	19	99	22	205	211	772	225	82
2240622	Spånga Torg	1 135	12	50	16	112	141	619	130	55
2240631	Solhems Villastad Väst	1 608	16	84	32	258	205	792	183	38
2240632	Spånga Gymnasium	2 984	14	161	60	523	378	1 463	308	77
2240640	Solhems Villastad Nord	441	7	30	6	78	40	216	49	15
2240650	Logvägen (Erland)	411	5	20	5	31	46	228	45	33
2240660	Spånga Industriomr	1 067	11	50	9	125	116	508	146	102
22407	Sundby	2 356	20	140	26	329	301	1 279	213	48
2240700	Sundby	2 356	20	140	26	329	301	1 279	213	48
22408	Tensta	18 313	252	1 348	294	2 404	2 520	9 627	1 461	407
2240821	Spånga Kyrkväg	4 309	61	350	90	689	641	2 060	305	113
2240822	Tensta Allé	5 340	67	352	83	625	791	2 859	423	140
2240831	Spånga Kyrka	1 577	24	135	17	171	169	845	178	38
2240832	Tensta Kyrka	2 759	34	193	40	367	409	1 408	249	59
2240840	Hjulsta	4 328	66	318	64	552	510	2 455	306	57

Kod	Benämning	Folkm	Folkmängd 2020 - 12 - 31 i åldern							
		totalt	0 år	1 - 5	6	7-15	16-24	25-64	65-79	80- år
225	<i>Hässelby</i>	38 481	384	2 393	522	4 579	4 025	20 579	4 444	1 555
22501	Hässelby Gård	11 568	134	759	162	1 265	1 178	6 630	1 067	373
2250120	Hässelby Torg	6 186	78	419	82	630	610	3 630	547	190
2250130	Västra Hässelby Gård	1 339	14	107	19	182	111	766	114	26
2250140	Södra Hässelby Gård	4 043	42	233	61	453	457	2 234	406	157
22502	Hässelby Strand	8 061	80	395	76	625	726	4 590	1 041	528
2250200	Hässelby Strand	8 061	80	395	76	625	726	4 590	1 041	528
22503	Hässelby Villastad	18 852	170	1 239	284	2 689	2 121	9 359	2 336	654
2250310	Backlura	2 524	26	166	38	384	243	1 187	378	102
2250320	Trollboda	4 594	48	335	76	683	560	2 256	522	114
2250331	Lambarön	54	0	5	0	6	5	27	9	0
2250332	Hässelby Villastrand	5 271	40	339	81	750	597	2 605	687	172
2250340	Hässelby Kyrka	1 784	13	119	29	290	180	826	214	113
2250350	Åkermynatan	1 442	15	84	15	148	129	763	219	69
2250360	Lövsta	12	0	0	0	0	0	5	7	0
2250370	Rädisvägen	1 228	8	70	20	165	150	582	177	56
2250380	Smedshagen	1 943	20	121	25	263	257	1 109	123	25
226	<i>Kista</i>	34 559	408	2 319	465	3 433	3 645	19 577	3 825	887
22601	Akalla	9 202	115	603	122	852	811	5 159	1 244	296
2260120	Centrala Akalla	5 864	75	386	70	544	581	3 320	724	164
2260130	Södra Akalla	3 119	40	217	51	306	224	1 653	510	118
2260160	Norra Akalla	219	0	0	0	0	6	186	10	14
22602	Husby	11 945	140	836	180	1 394	1 389	6 623	1 137	246
2260220	Norra Husby	4 515	64	359	58	497	441	2 503	488	105
2260230	Södra Husby	7 430	76	477	122	897	948	4 120	649	141
22603	Kista	13 412	153	880	163	1 187	1 445	7 795	1 444	345
2260310	Kista Centrum	1 555	20	66	7	51	299	910	106	96
2260320	Övre Kista	7 174	80	510	105	631	651	4 137	860	200
2260330	Nedre Kista	2 464	29	114	24	264	300	1 295	395	43
2260361	Isafjordsgatan	73	0	7	0	0	5	59	0	0
2260363	Grönlandsgången	0	0	0	0	0	0	0	0	0
2260364	Kistagången	42	0	5	0	7	5	27	0	0
2260365	Viderögatan	71	0	5	0	0	0	62	0	0
2260370	Kista Gård	2 033	22	175	25	233	185	1 305	82	6
9999999	På kommunen skrivna	2 474	9	65	13	114	180	1 889	179	25

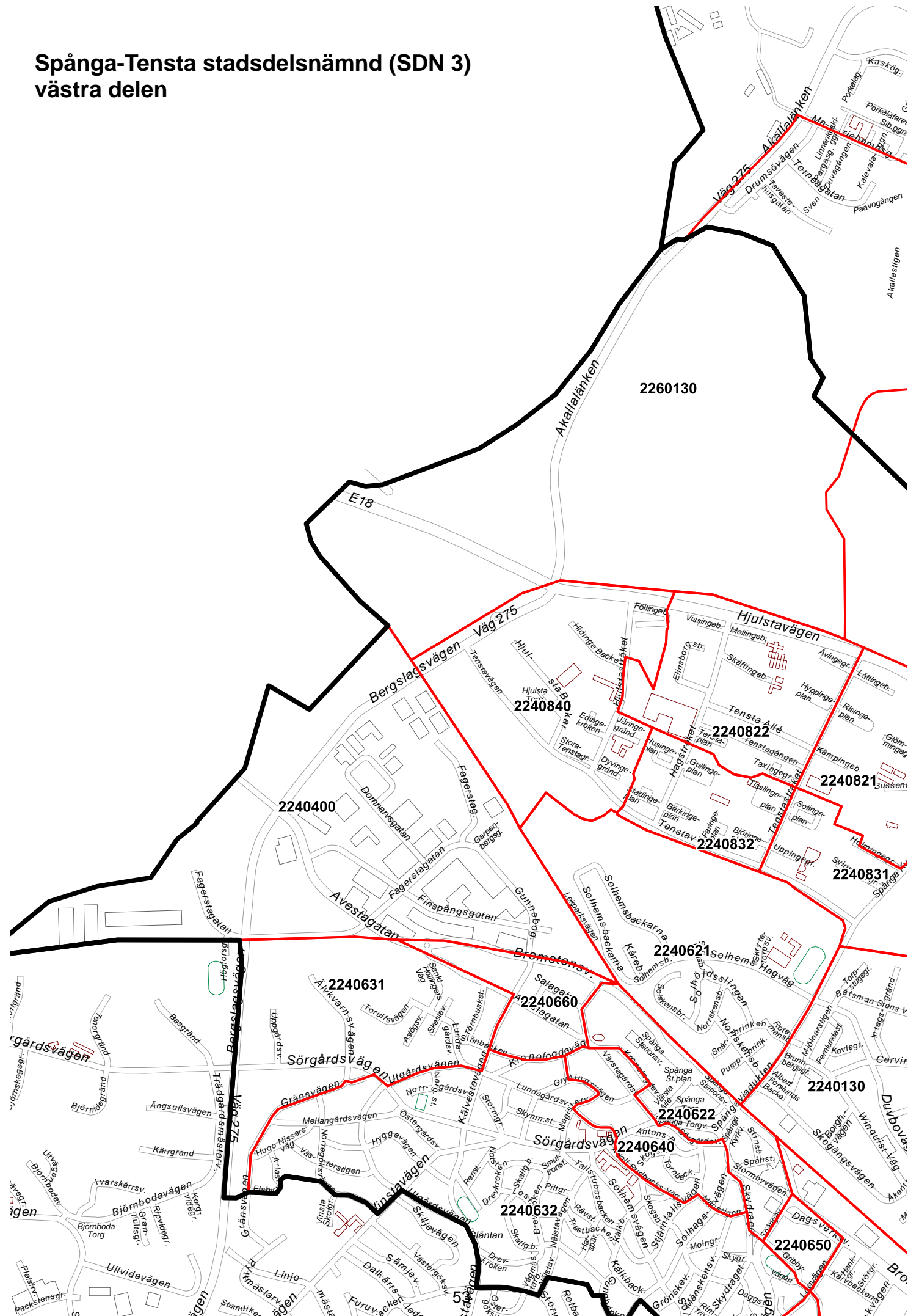
Rinkeby-Kista stadsdelsnämnd (SDN 1) västra delen



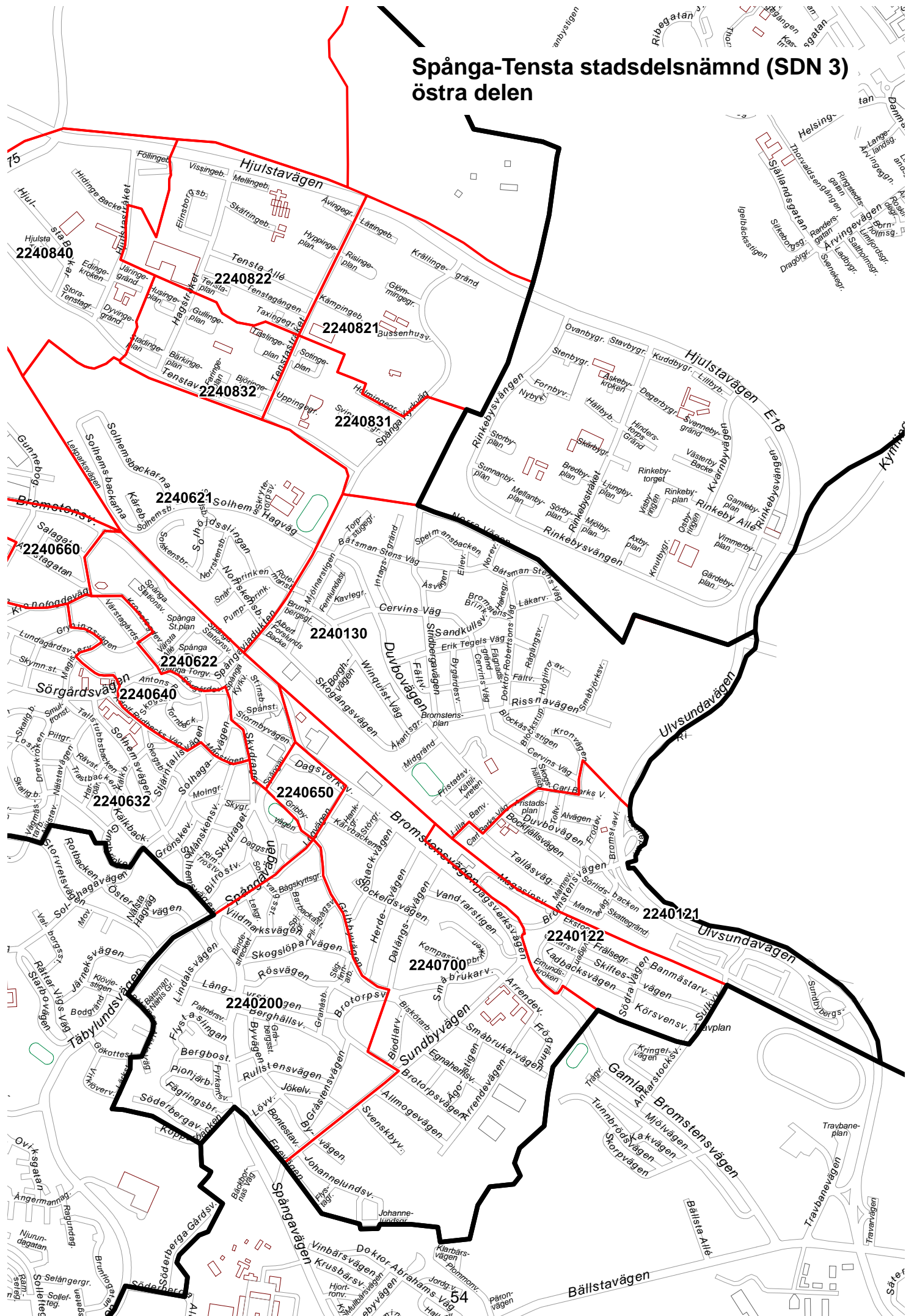
Rinkeby-Kista stadsdelsnämnd (SDN 1) östra delen



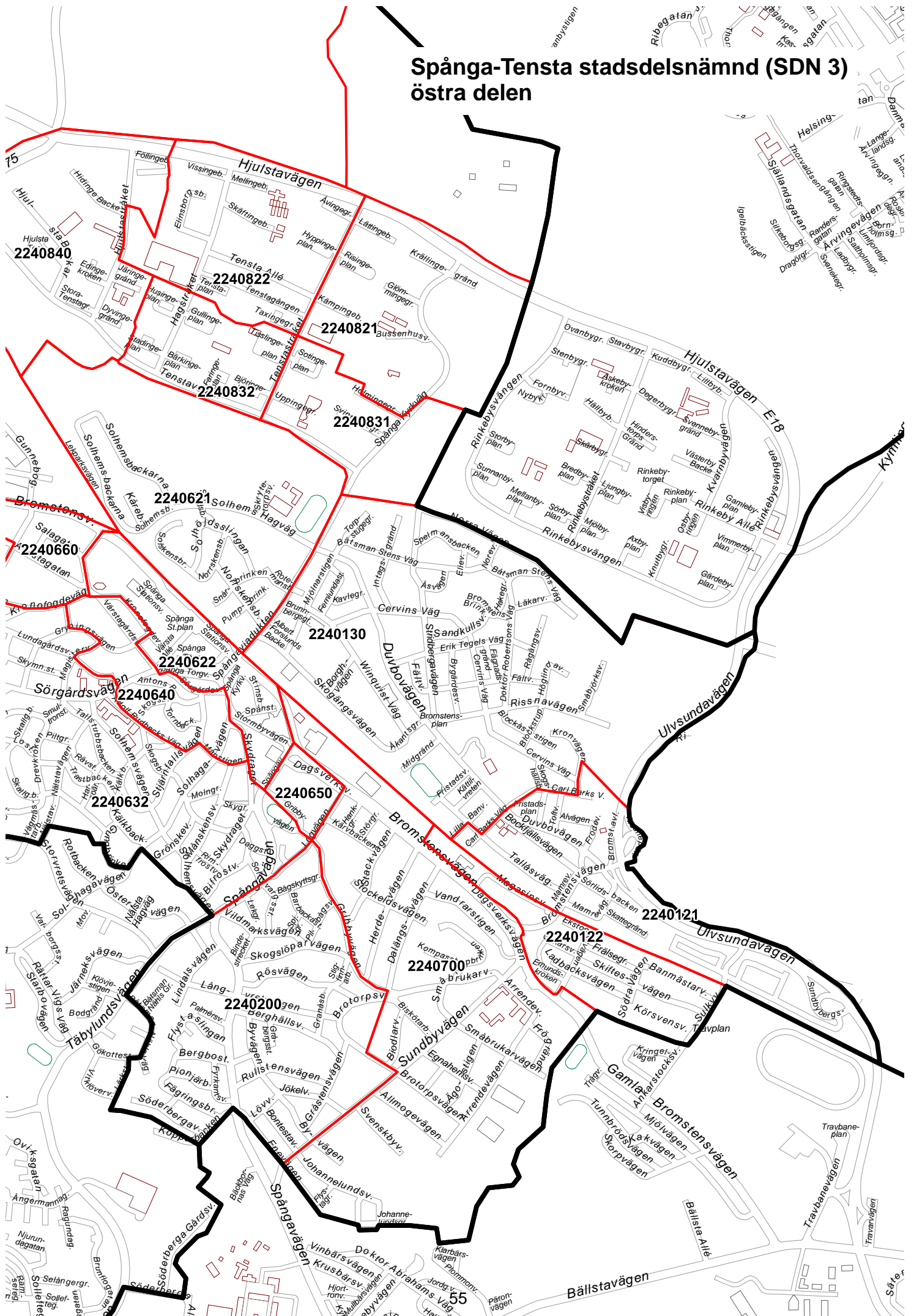
Spånga-Tensta stadsdelsnämnd (SDN 3) västra delen



Spånga-Tensta stadsdelsnämnd (SDN 3) östra delen



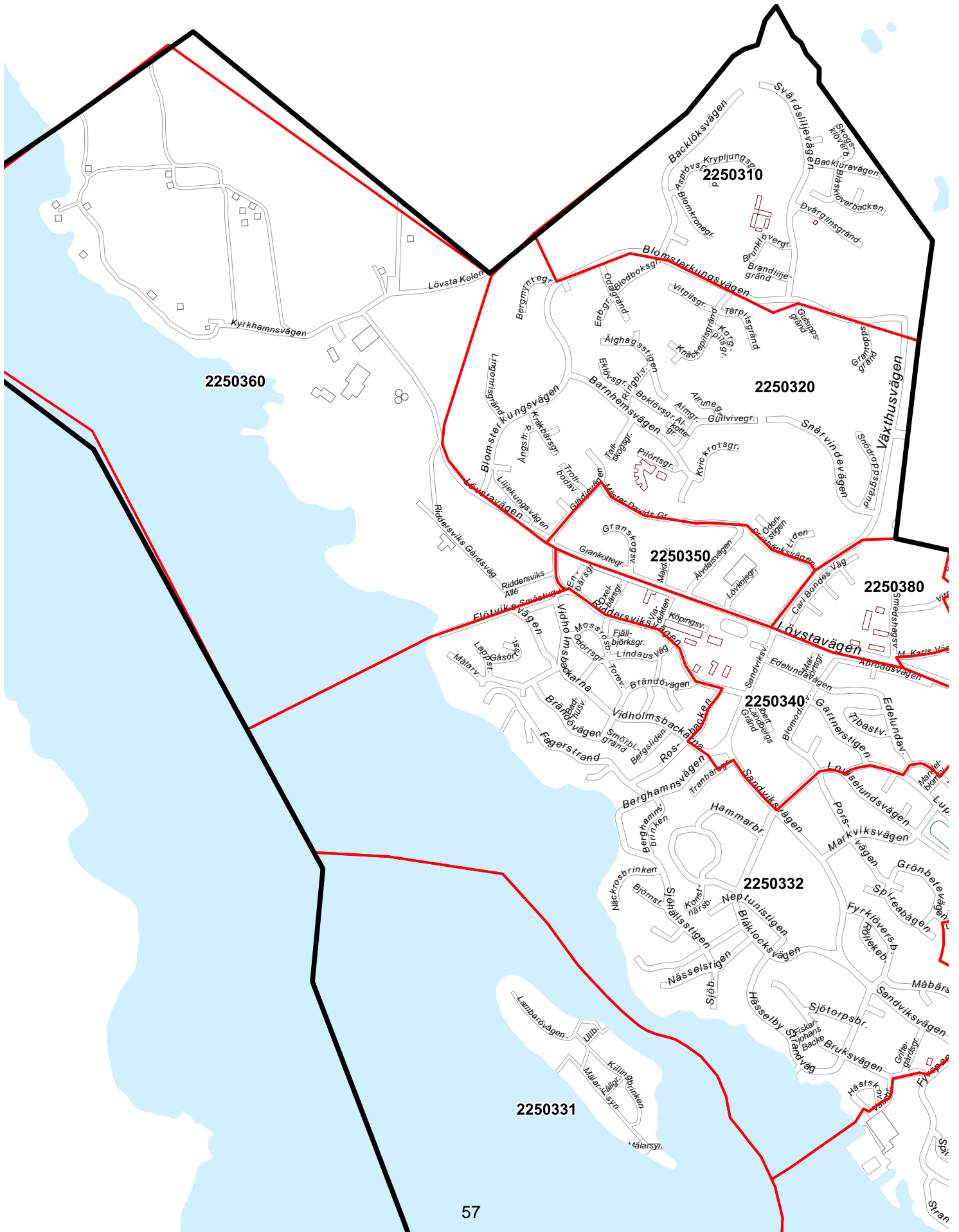
Spånga-Tensta stadsdelsnämnd (SDN 3) östra delen



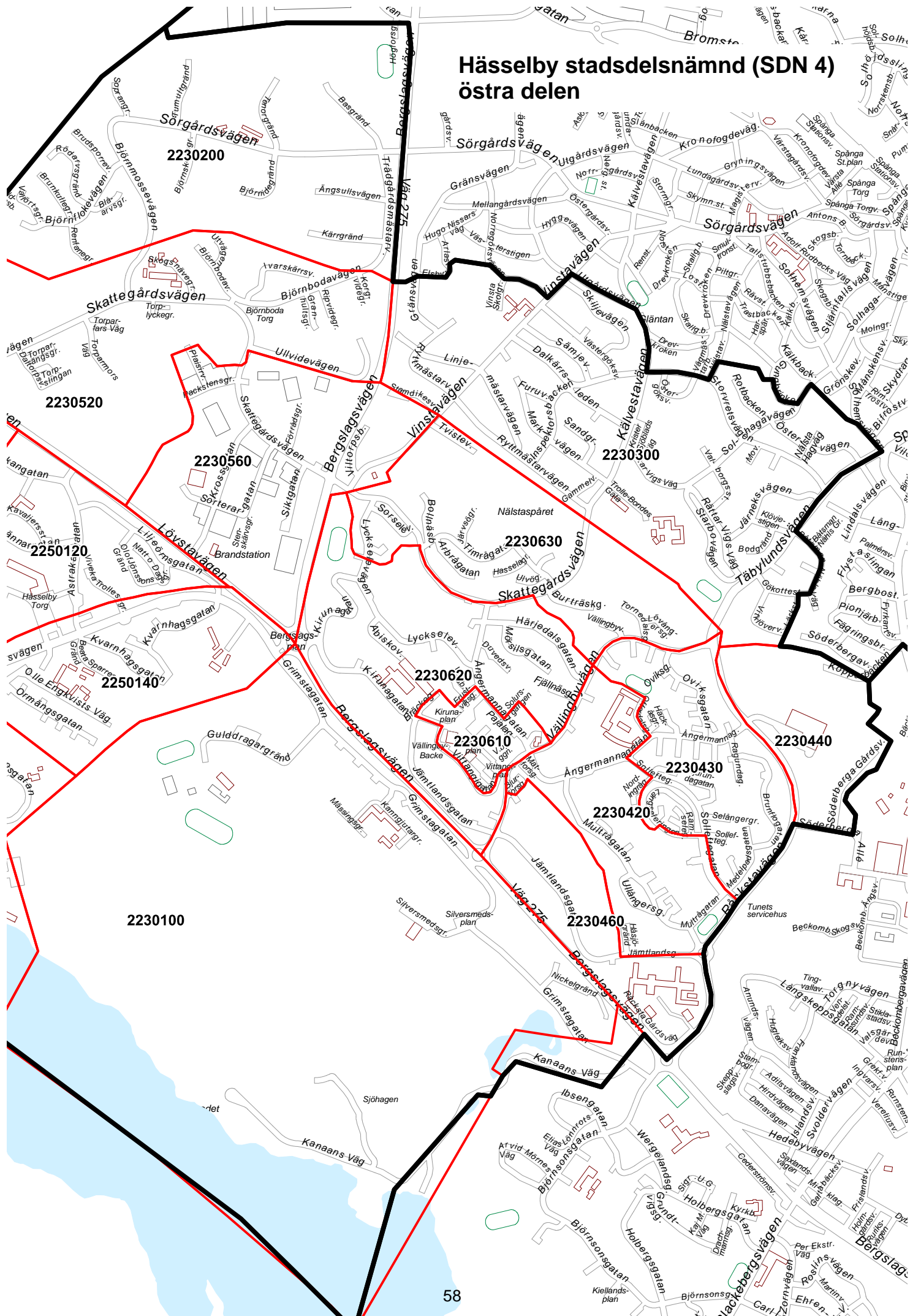
Hässelby stadsdelsnämnd (SDN 4) mellersta delen



Hässelby stadsdelsnämnd (SDN 4) västra delen



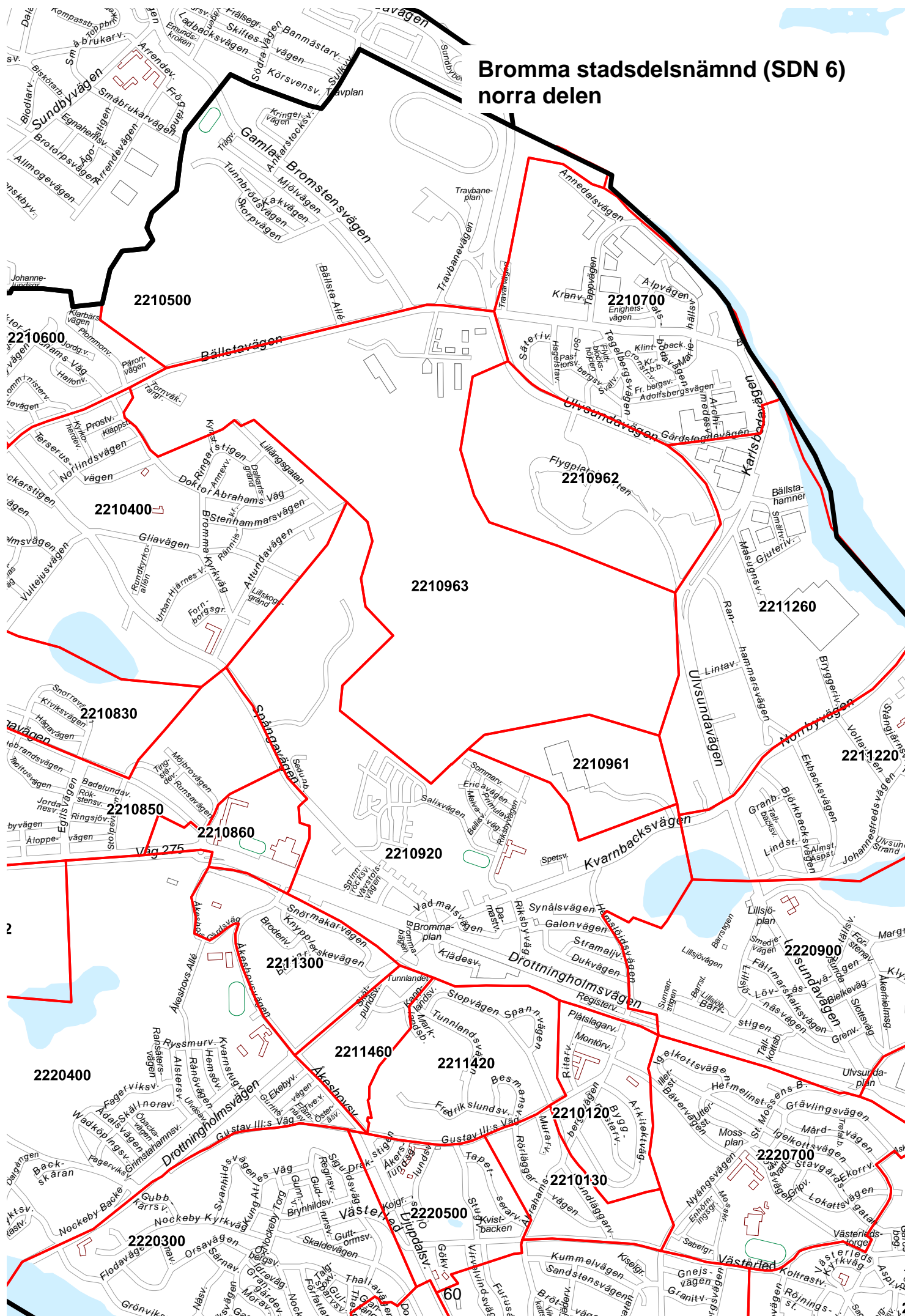
Hässelby stadsdelsnämnd (SDN 4) östra delen



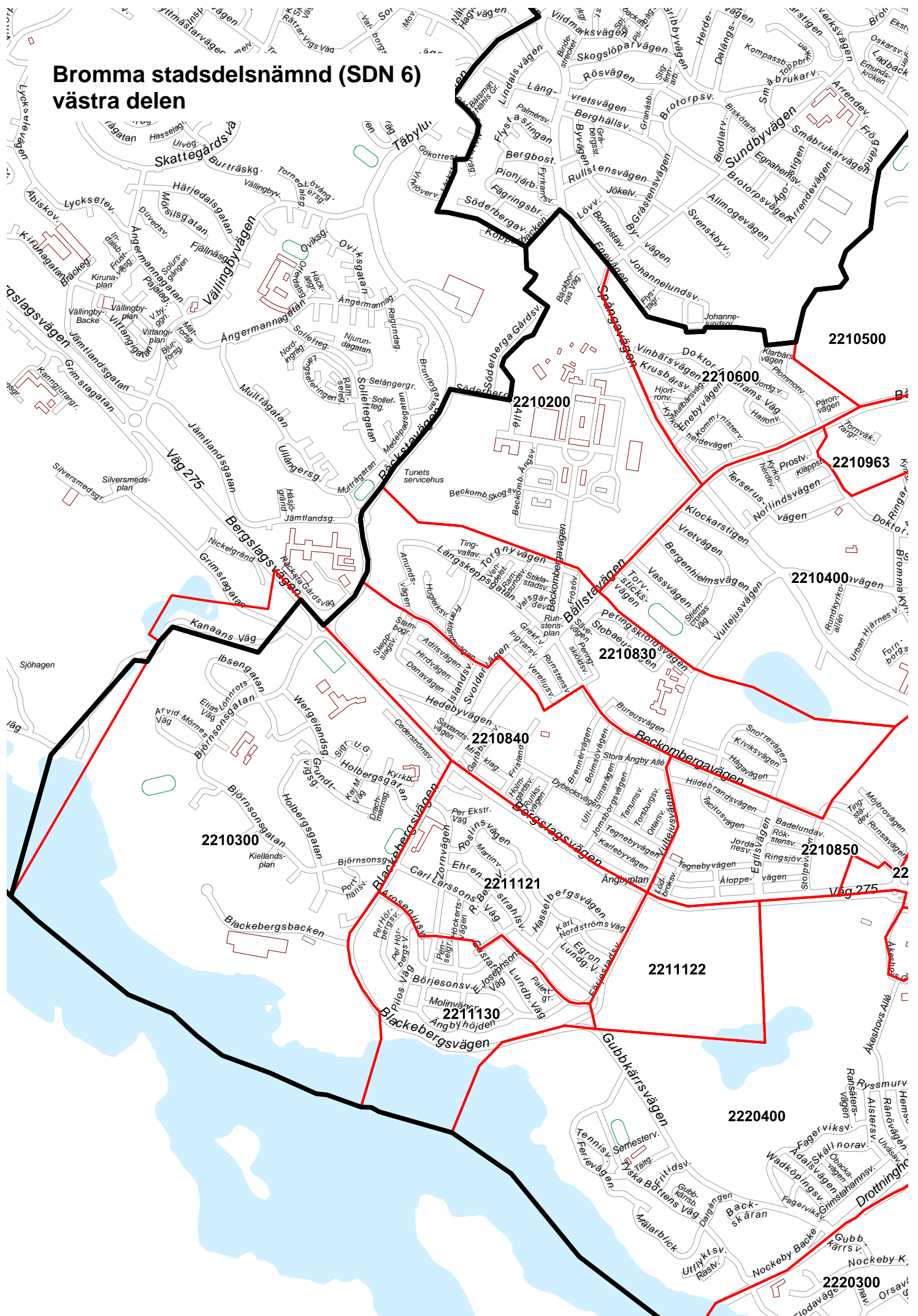
Bromma stadsdelsnämnd (SDN 6) mellersta delen



Bromma stadsdelsnämnd (SDN 6) norra delen



Bromma stadsdelsnämnd (SDN 6) västra delen



Bromma stadsdelsnämnd (SDN 6) östra delen

2210963

2211260

2210961

210920

2211220

2220830

2220840

2220900

2211420

2210120

2210130

2220700

2220500

2220100

2220200

2221100

2221000

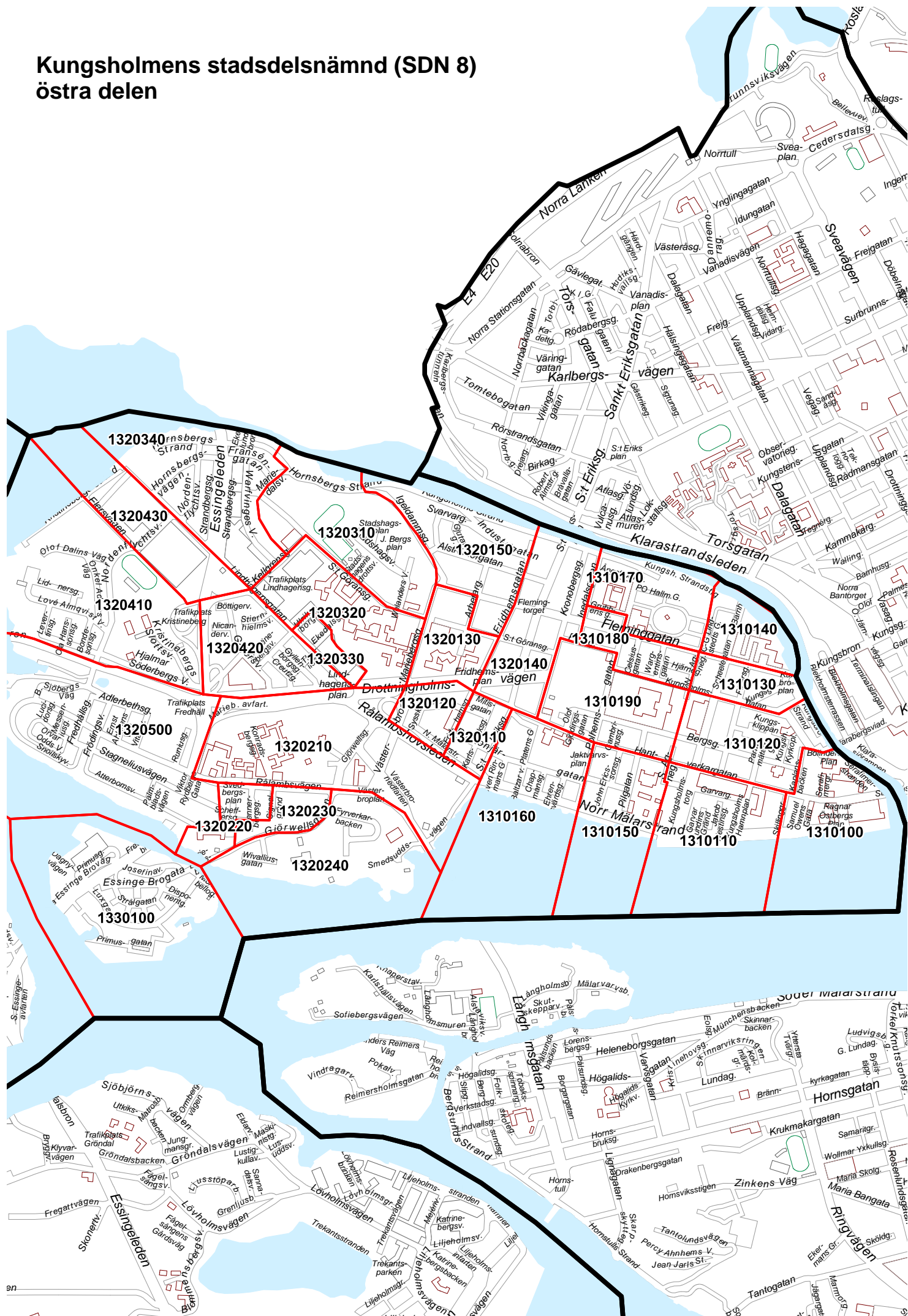
2220600

Vinterviksvägen

Sigurd Ring

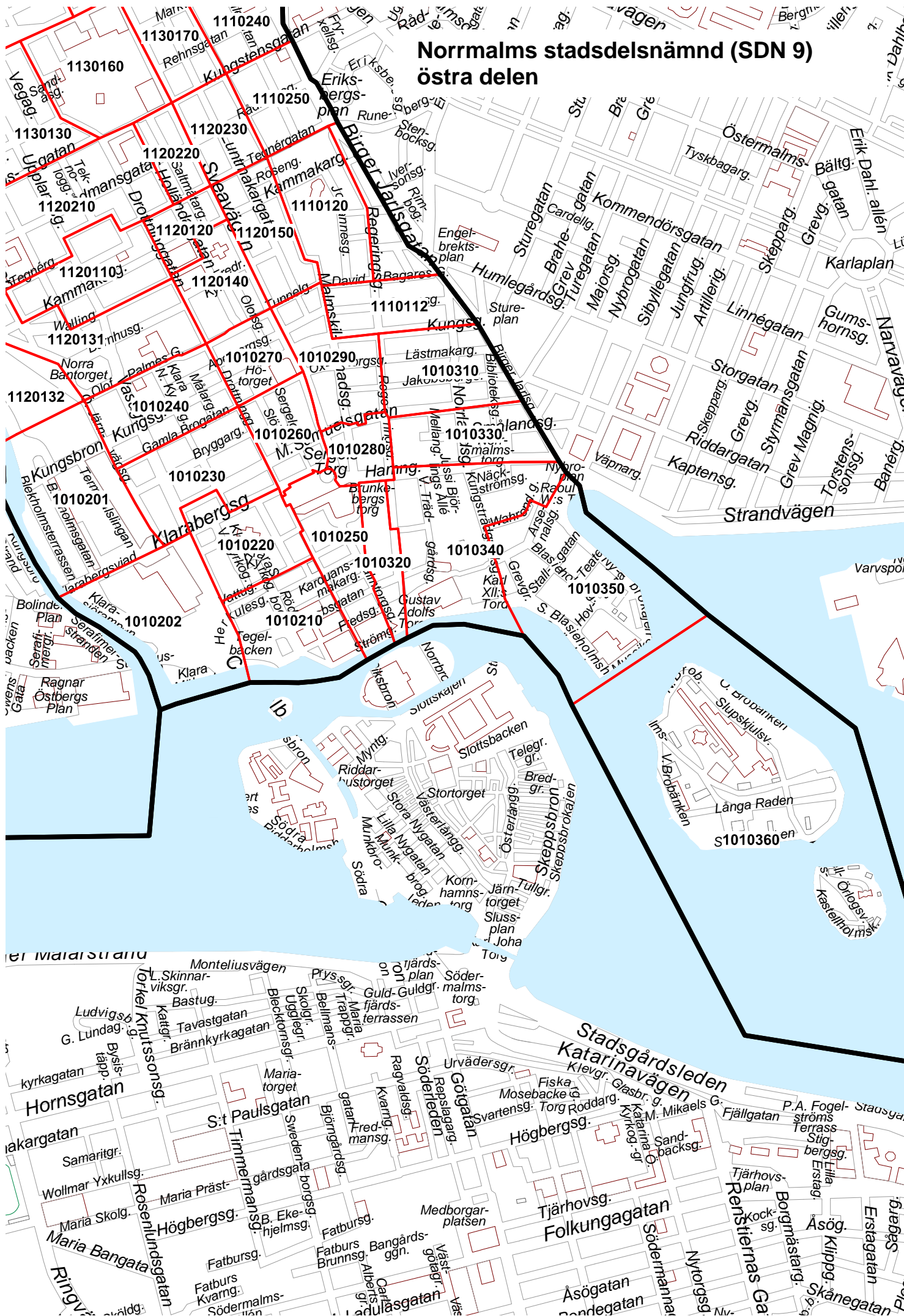
Kungsholmens stadsdelsnämnd (SDN 8) västra delen

Kungsholmens stadsdelsnämnd (SDN 8) östra delen

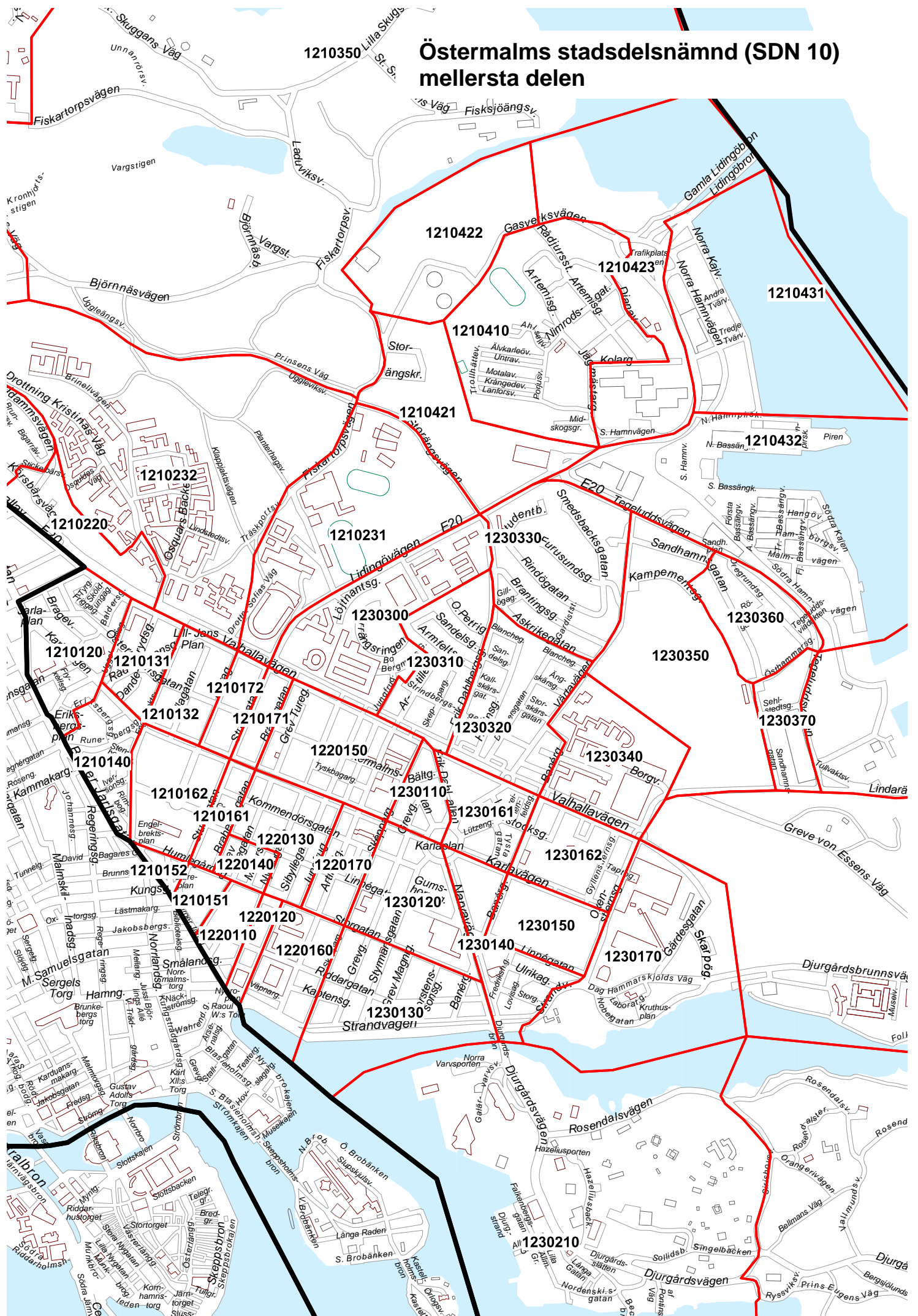


Norrmalms stadsdelsnämnd (SDN 9) västra delen

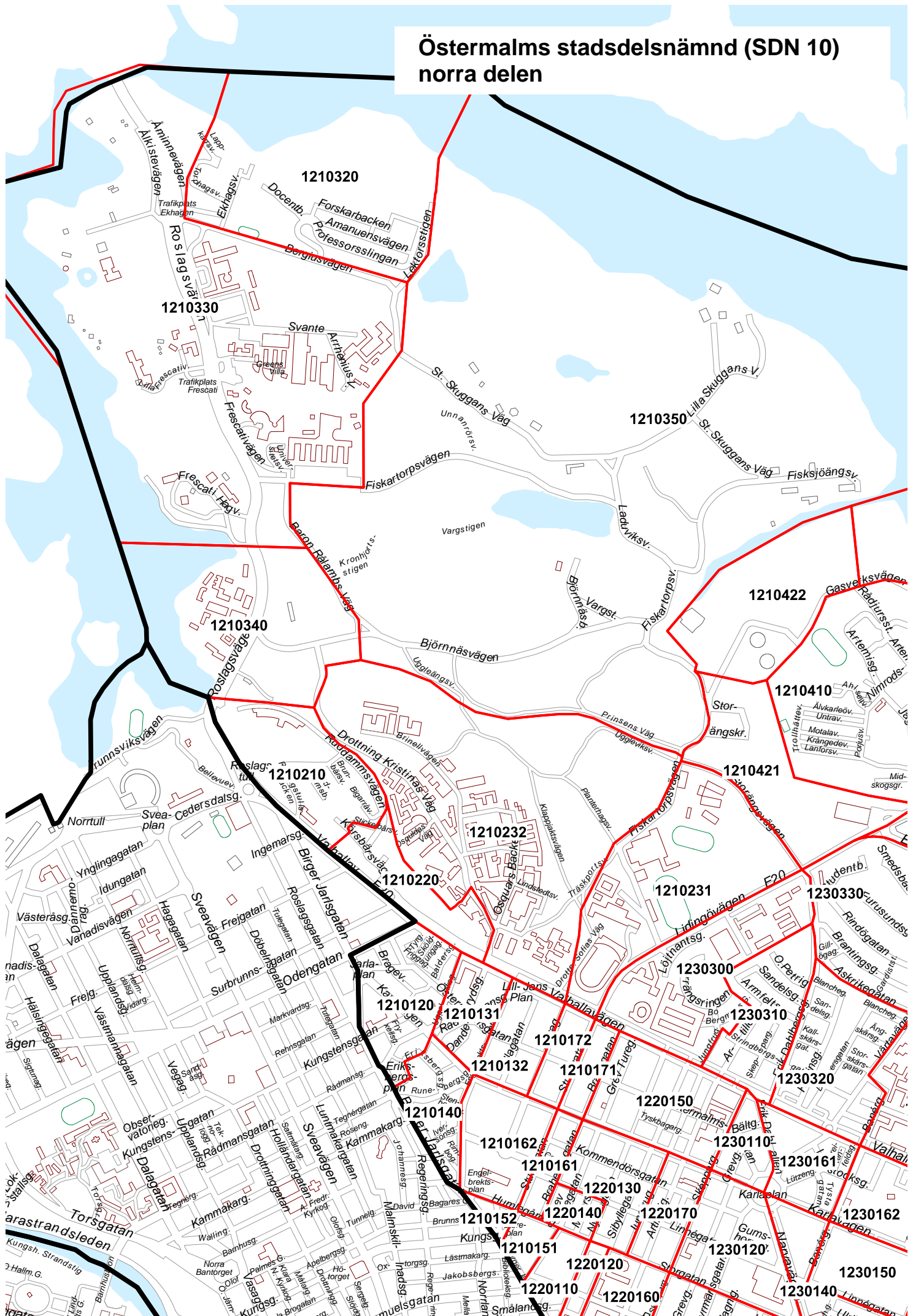
Norrmalms stadsdelsnämnd (SDN 9) östra delen

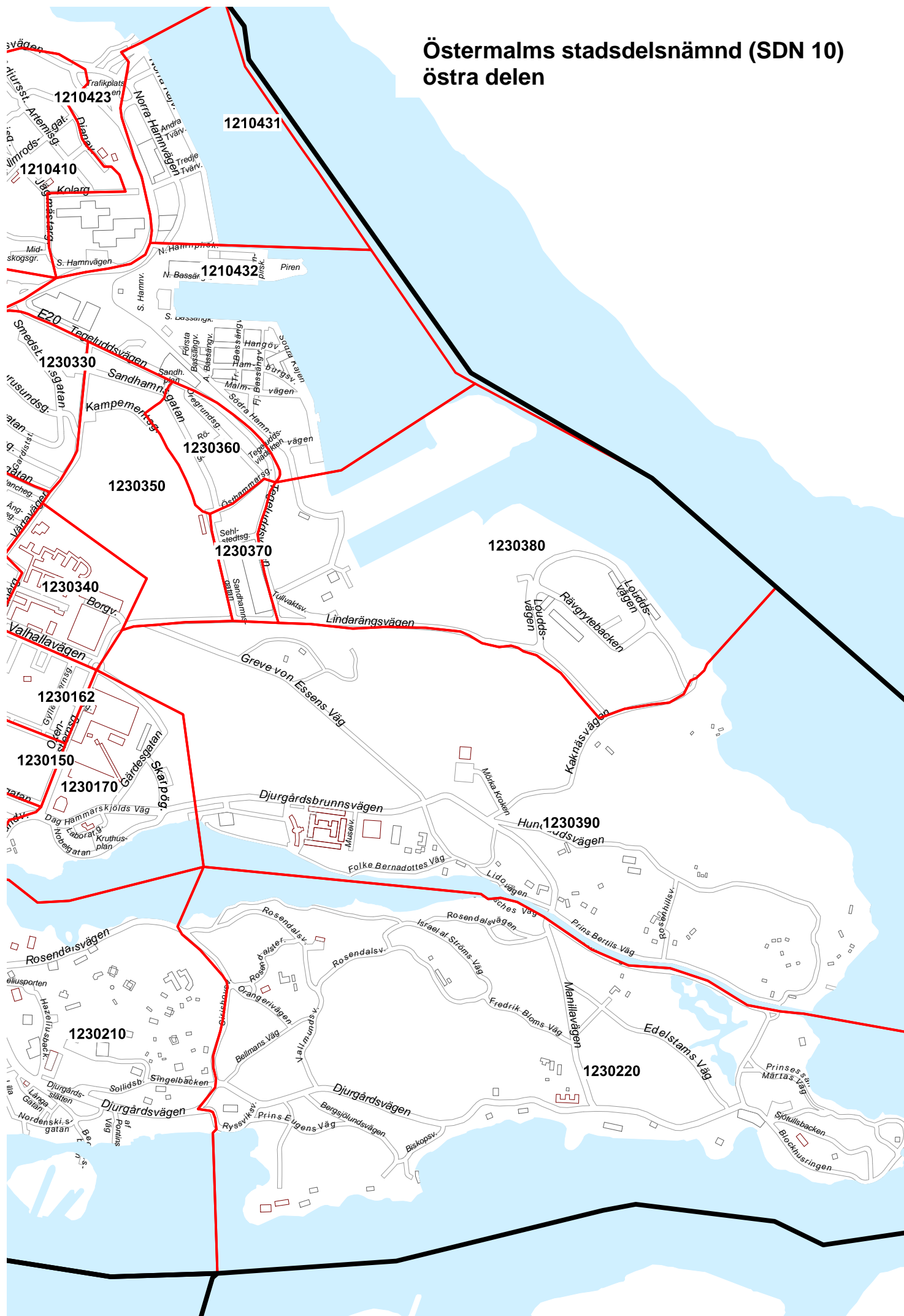


1210350

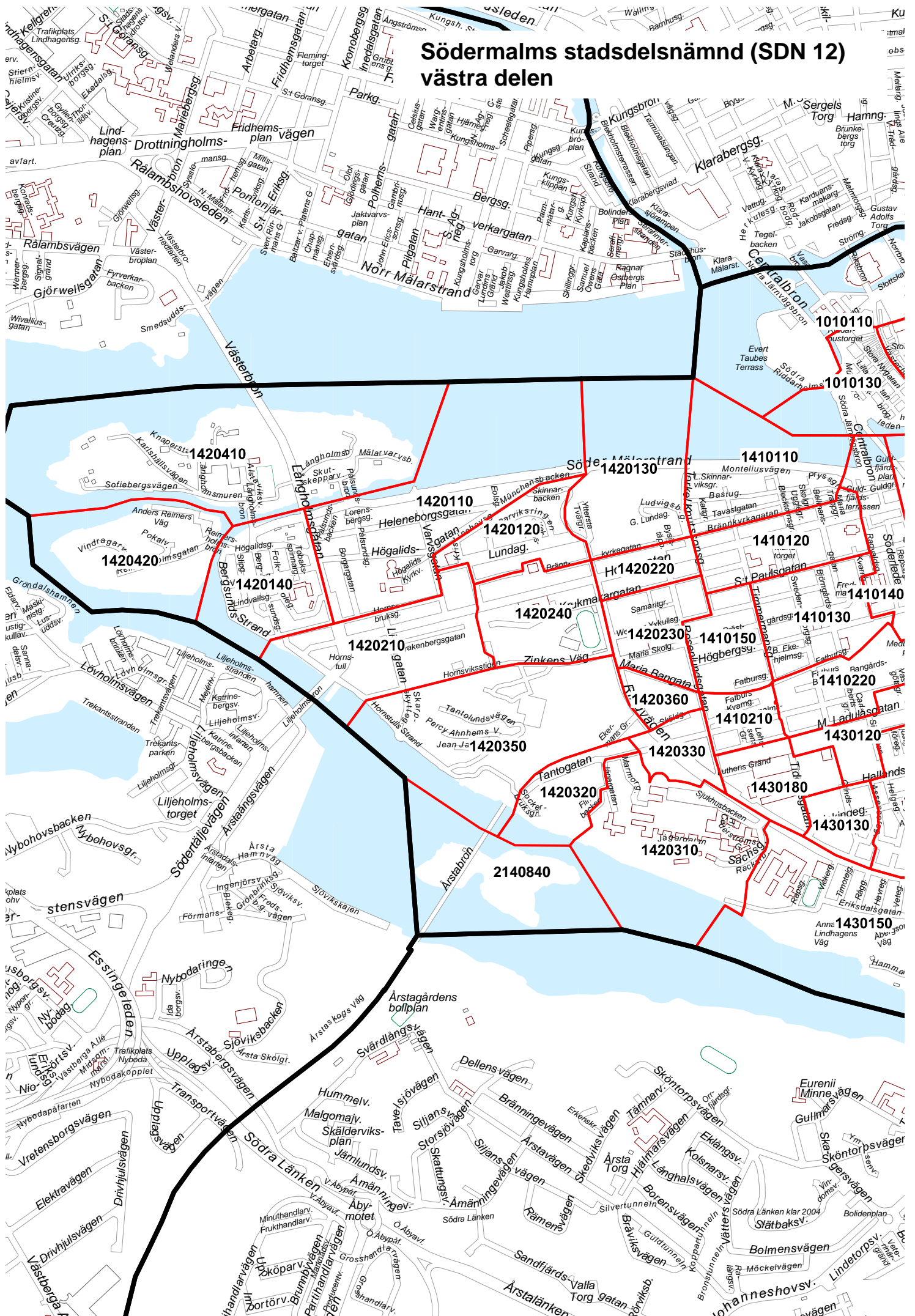


Östermalms stadsdelsnämnd (SDN 10) norra delen

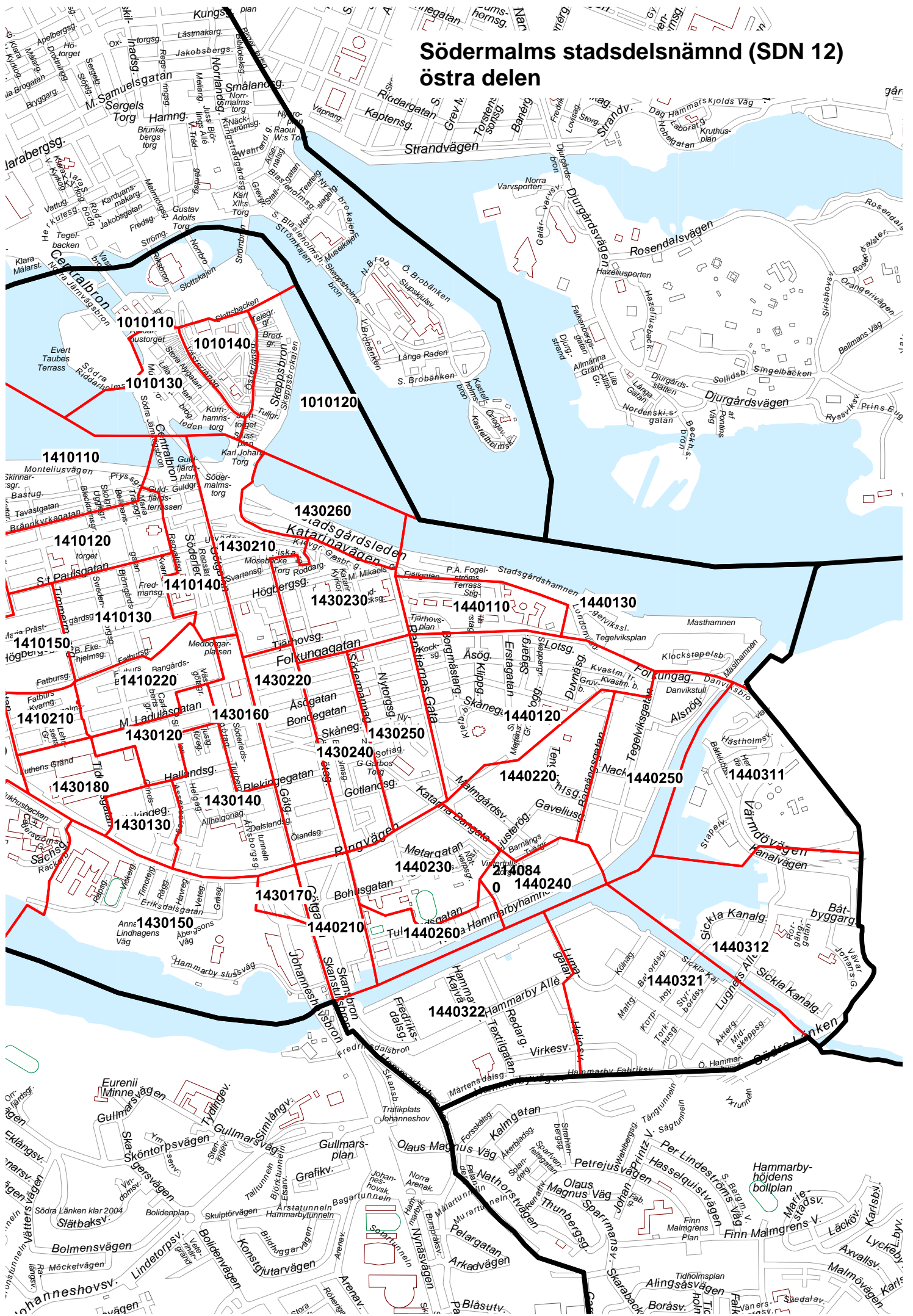


Östermalms stadsdelsnämnd (SDN 10)
östra delen

Södermalms stadsdelsnämnd (SDN 12)
västra delen



Södermalms stadsdelsnämnd (SDN 12) östra delen



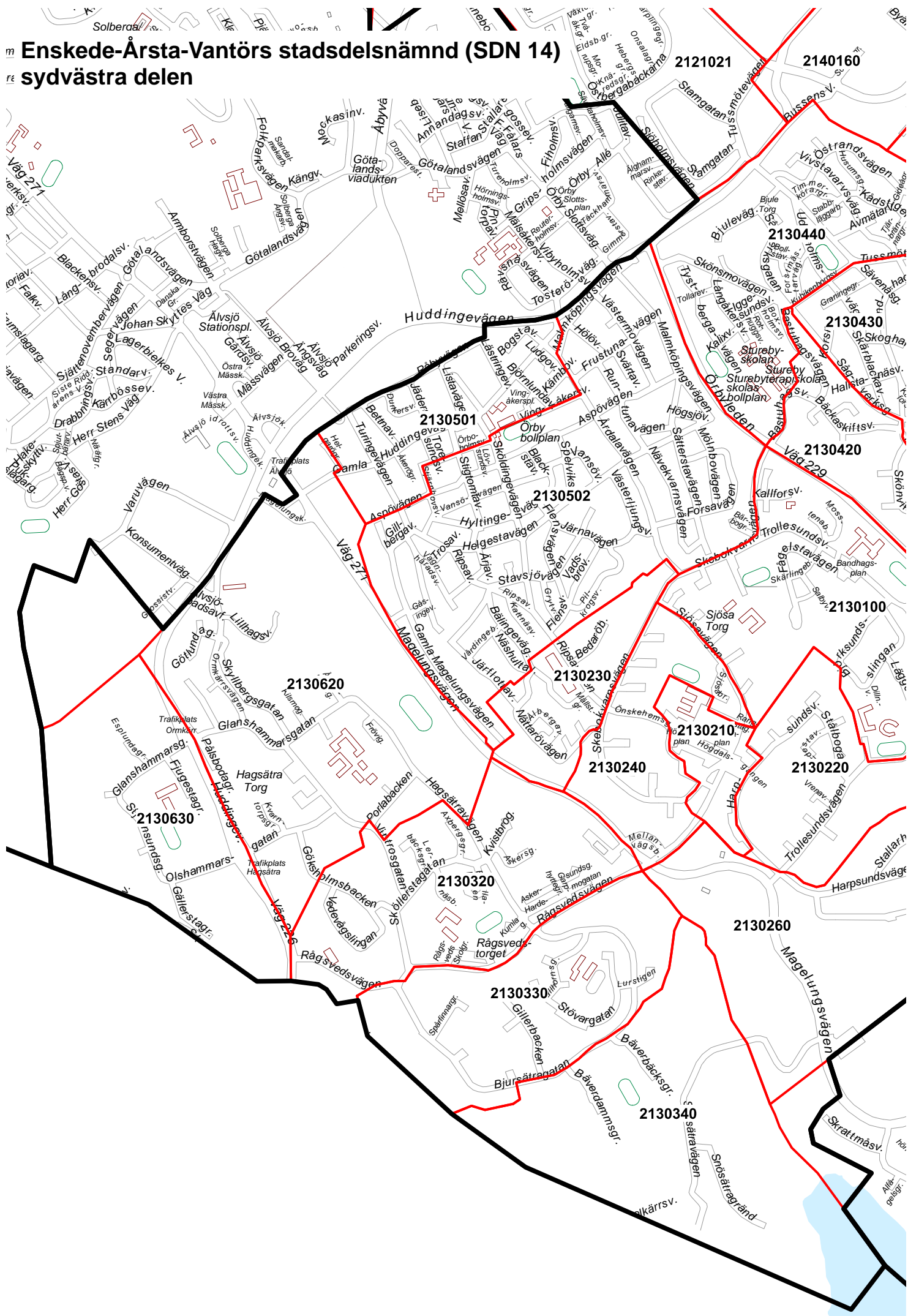
Enskede-Årsta-Vantörs stadsdelsnämnd (SDN 14)
nordvästra delen

The map displays the following key features:

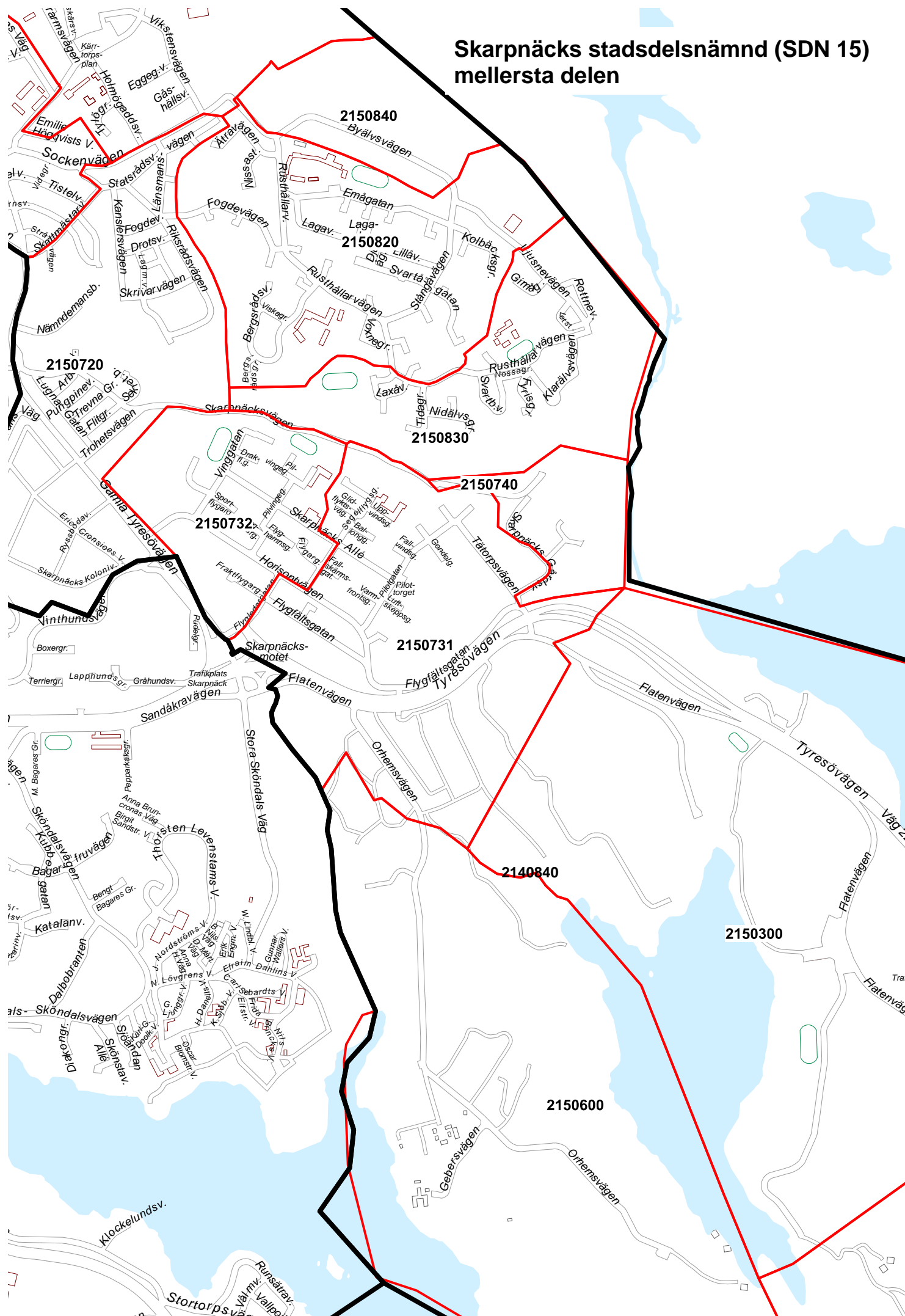
- Streets:** Major roads include Södertällevägen, Årstavägen, Svandalsvägen, Huddingevägen, and Väg 73.
- Landmarks:** Notable locations include Liljeholms torget, Nybodaringen, and Sköntorpsvägen.
- Administrative Boundaries:** Red lines delineate different districts or planning areas, each identified by a unique number.
- Geographical Features:** A large body of water is visible in the upper right corner of the map.

[illegible]

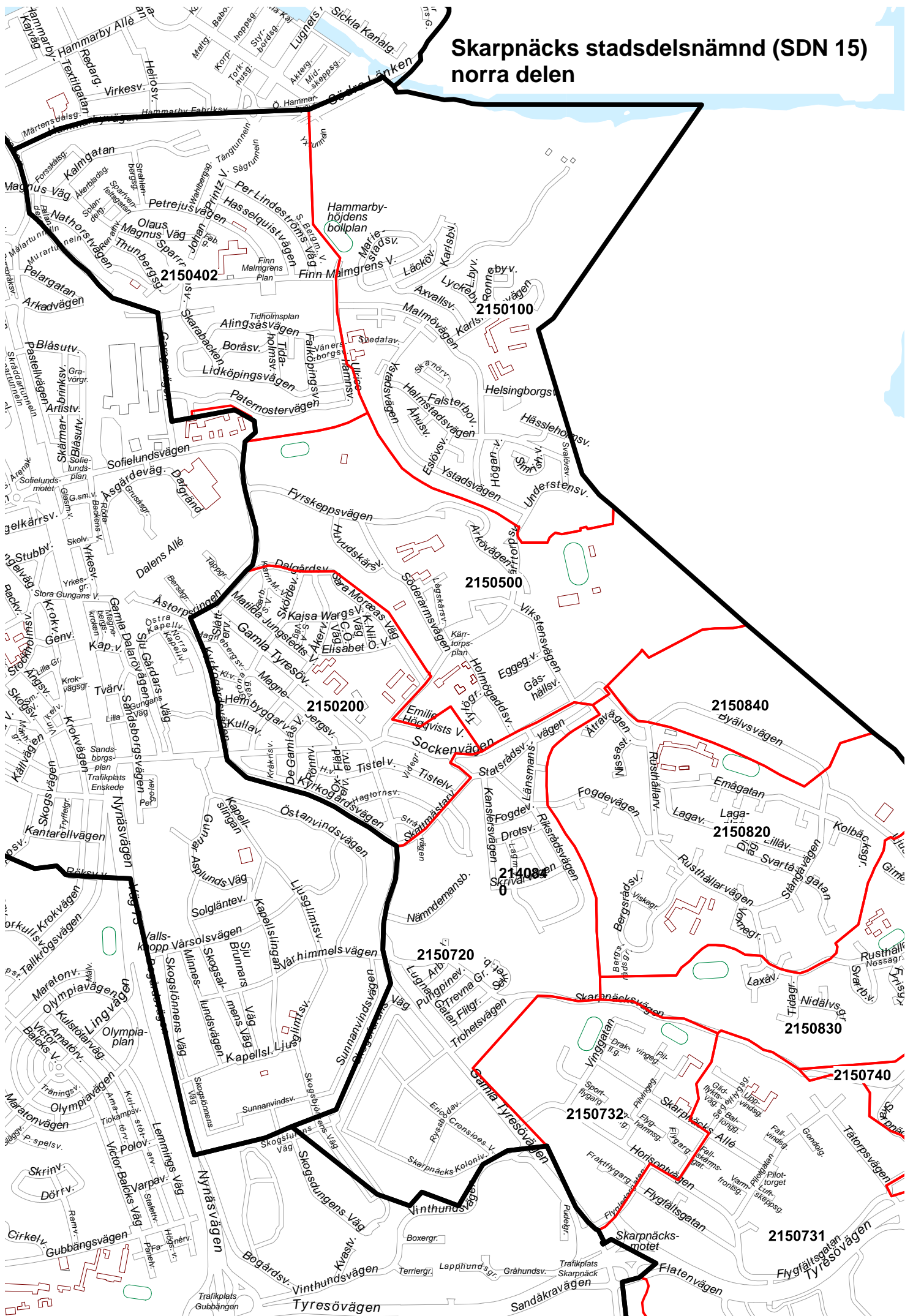
Enskede-Årsta-Vantörs stadsdelsnämnd (SDN 14)
sydvästra delen



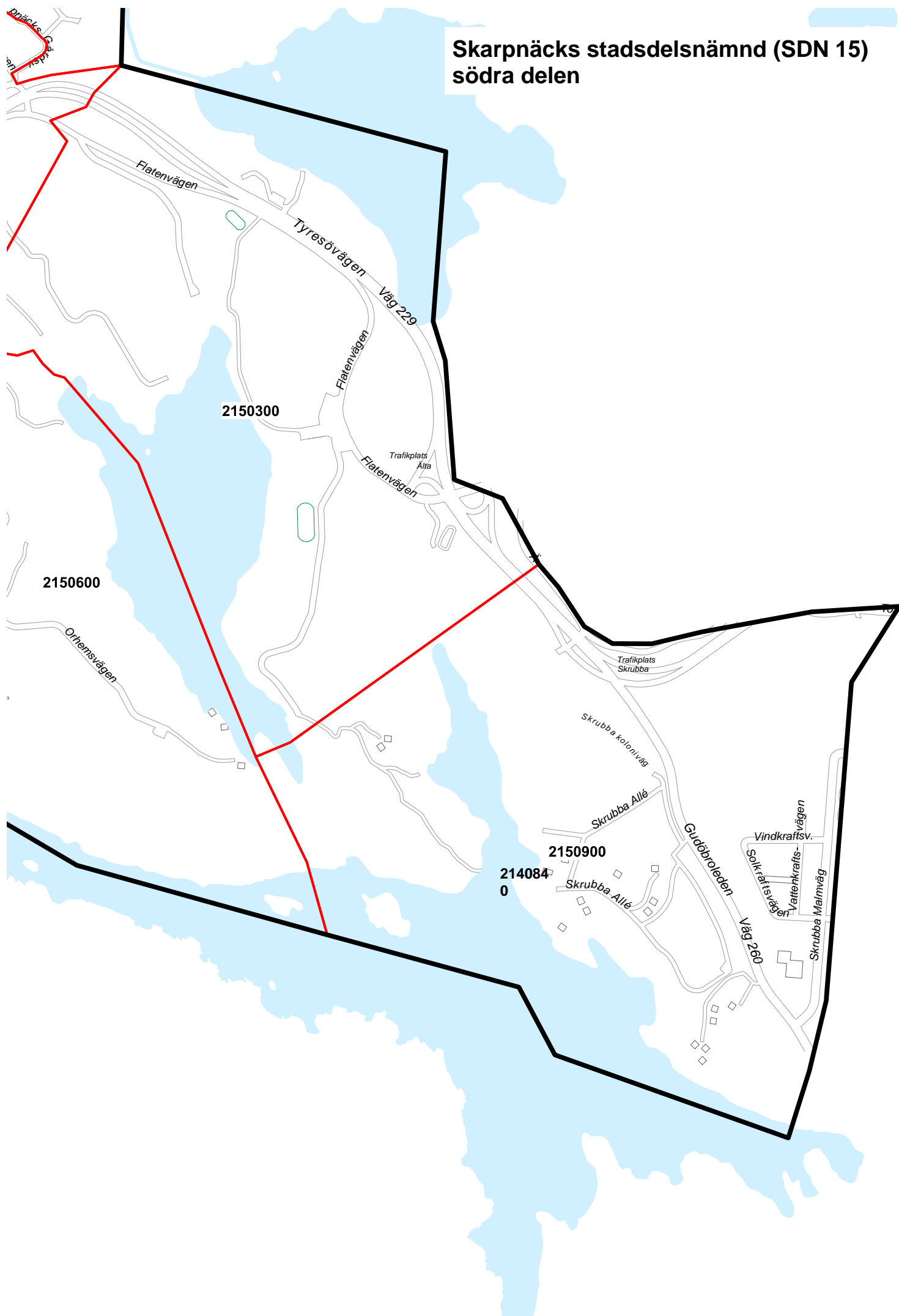
mellersta delen



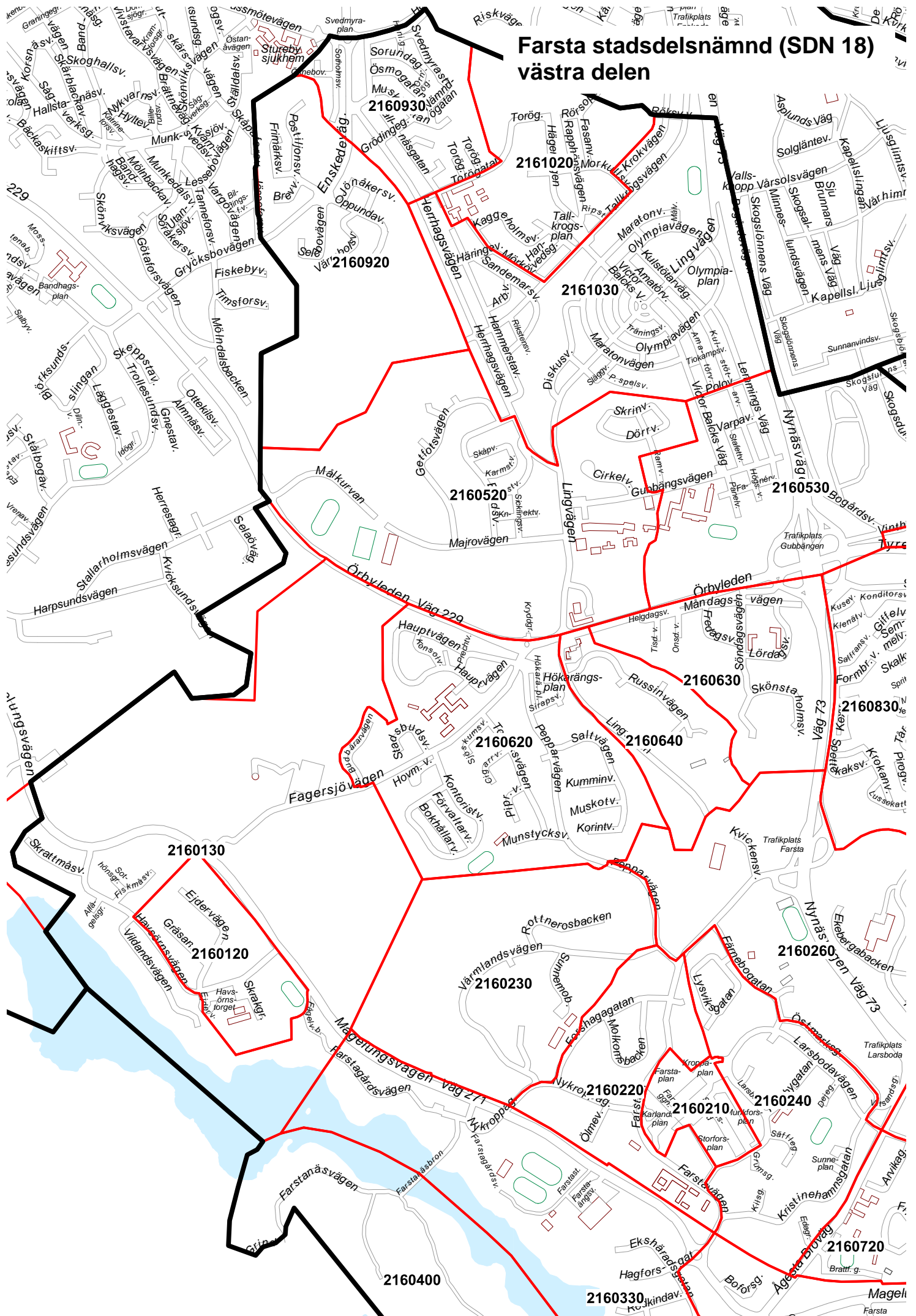
Skarpnäcks stadsdelsnämnd (SDN 15) norra delen



Skarpnäcks stadsdelsnämnd (SDN 15) södra delen

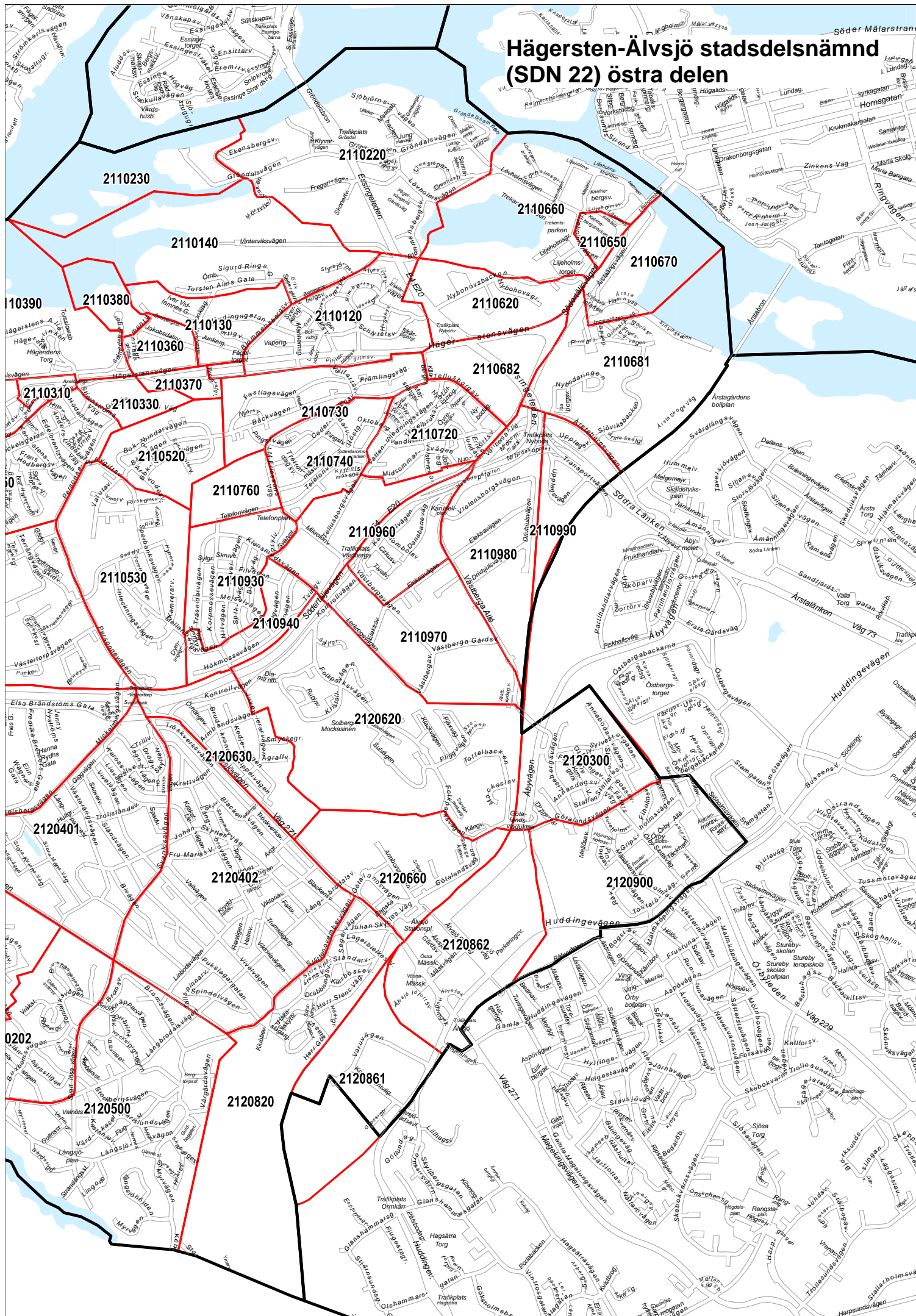


Farsta stadsdelsnämnd (SDN 18) västra delen

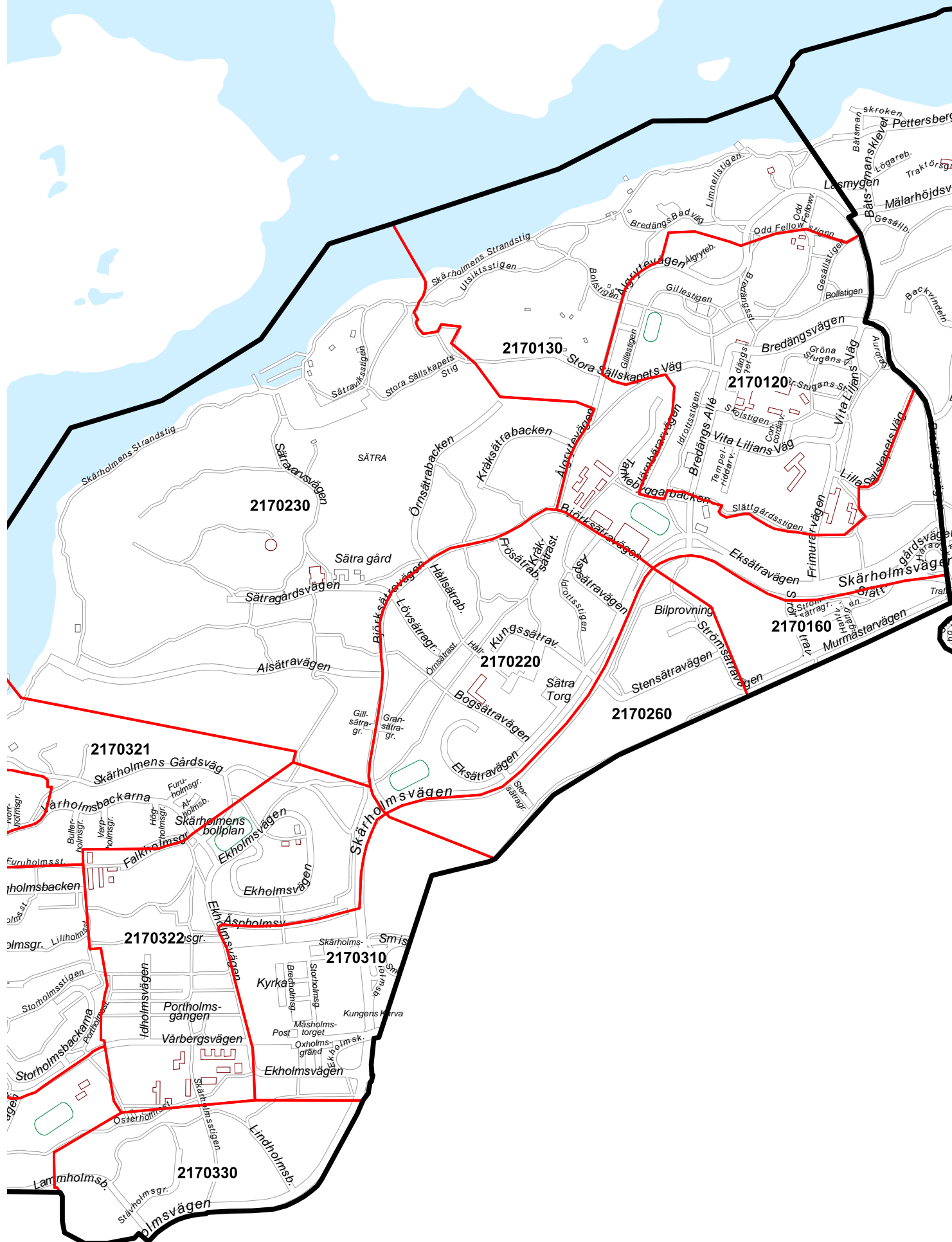


[illegible]

Hägersten-Älvsjö stadsdelsnämnd (SDN 22) östra delen



Skärholmens stadsdelsnämnd (SDN 24) norra delen



Skärholmens stadsdelsnämnd (SDN 24) södra delen

