

# Statistik om Stockholm

**Basområdeslistan**

Årsrapport 2020



## Innehåll

Innehåll.....	1
Tabell- och kartförteckning .....	1
Förord .....	2
Basområdeslistan.....	3
Inledning.....	3
Områdesindelningen.....	3
Folkmängd.....	4
Områdesordning .....	4
Statistiksekretess .....	4
Tabell 1.....	5
Tabell 2.....	6
Tabell 3.....	27
Kartor.....	51

## Tabell- och kartförteckning

Tabell 1	Folkmängd 2019-12-31 i stadens huvuddelar, stadsområden och distrikt samt stadsdelsnämnder.
Tabell 2	Folkmängd 2019-12-31 i stadsdelsområden, SDN-delar, stadsdelar och basområden.
Tabell 3	Områdeskoder, benämningar och folkmängd 2019-12-31.
Kartor	Stadsdelsområdenas indelning i basområden.

## Förord

Basområdeslistan redovisar områdesindelningen för innevarande år och folkmängden vid 2019 års slut i stadens delområden från hela staden, huvudområden, stadsområden över distrikt, stadsdelar och basområden. För stadsdelsområdena, vilka är de geografiska områden som stadsdelsnämnderna råder över, beskrivs vilka delområden som ingår.

Befolkningsuppgifter per 1-årsklass och kön för varje basområde finns i stadens områdesdatasystem (ODS). Uppgifter ur ODS redovisas också i statistikrapporten:

Befolkningsöversikt 2019 (stadens och dess huvuddelars utveckling).

Befolkningsuppgifter finns även på <http://statistik.stockholm.se/publikationer>

Denna rapport har gjorts av Sweco Society AB på uppdrag av Stockholms stads Stadsledningskontor. Rapporten är utarbetad av Sara Agemark, [sara.agemark@sweco.se](mailto:sara.agemark@sweco.se)



# BASOMRÅDESLISTAN 2020

## Inledning

Basområdeslistan är avsedd att vara en aktuell beskrivning av Stockholms stads områdesindelning för statistikredovisning m.m. Den ska också dokumentera de eventuella indelningsändringar som genomförts.

Stadens områdesindelningar bygger på de s. k. distrikten som är församlingarna som de såg ut 1999-12-31. För att säkra tillgången till jämförbar statistik över längre tid beslutade riksdagen att släppa kopplingen till församlingsindelningen och istället införas en distriktsindelning av landet. Mer information om distrikten finns här: <https://www.scb.se/hitta-statistik/regional-statistik-och-kartor/regionala-indelningar/distrikt/>

Distrikten har i allt väsentligt samma namn som motsvarande församlingar med den skillnaden att distriktsnamn som innehåller ett personnamn har fått förleden ”Stockholms”. Som exempel kan nämnas Stockholms Hedvig Eleonora. Distrikten har samma koder i Stockholms hierarkiska system som församlingarna hade före år 2000.

De berörda basområdena har inte påverkats geografiskt de har bara fått nya koder i föreliggande rapport.

## Områdesindelningen

Ett basområde är ett område som tidigare kallades FoB-område. FoB står för Folk- och Bostadsräkning och det var för redovisning av Folk-och Bostadsräkningarna som områdena ursprungligen bildades. Basområdena används i stadens planering av vård och omsorg, skola, kollektivtrafik mm. De används för att göra befolkningsprognoser och för redovisning av årliga uppgifter om t ex befolkningen. Bas/FoB-områdeslistan finns i stadens rapportserie sedan 1987. Från och med 1999 innehåller rapporten också kartor som visar basområdenas geografiska utbredning. Kartillustrationerna redovisar basområdena per stadsdelsområde och återfinns sist i denna rapport.

Indelningsnivåer: Basområdena bildar en nivå i det hierarkiska nyckelkodnings-systemet (NYKO) som bildas genom att fastigheter ges en kod efter det distrikt de ligger i. NYKO i Stockholms stad har en hierarkisk uppbyggnad och uttydes så här:

Nivå (antal siffror i koden) enligt Stockholms stads NYKO:

Hela staden – Inre/Yttre staden (1) – Stadsområden (2) – Distrikt (3) – Stadsdelar (5) – Sekundärområden (6) – Basområden (7) – Kvarter (9) där alla fastigheter i ett kvarter får samma 9-siffriga kod. Kvarternivån redovisas i rapporten Befolkning kvartersvis 2018 i serien Statistik om Stockholm.

I basområdeslistan redovisas områdesindelningen med sifferkod och namn från ensiffer- till femsiffernivån samt basområden med sju siffror.

Alla Stockholms NYKO-nivåer ner till basområdesnivån finns i stadens Områdesdatasystem. Folkmängdsuppgifter finns där även på kvartersnivå. Basområdeslistan har framställts genom uttag ur Områdesdatasystemet med redovisning av alla dess nivåer ner till basområdesnivån och av andra områden enligt nedan.

Uppgifter summerade till stadsdelsområden (områden för stadsdelsnämnder, SDN) finns likaså i ODS. Från 2002 redovisas där även ”SDN-del” en uppdelning av SDN-områdena i totalt 34 delar, varav 5

odelade SDN. Indelningen tillkom efter önskemål från Eurostat om att kunna göra jämförelser mellan ett antal städer. Sub City Districts, som de benämns av Eurostat, skall ha mellan 20 000 och 30 000 invånare och redovisas här i tabell 2.

I Yttre staden är de officiella stadsdelarna redovisade med en 5-sifferkod. I Inre staden består de officiella stadsdelarna av ”stadsdelsmotsvarande redovisningsområden” med 5-sifferkod och är också där delar av distrikten.

## Folkmängd

I basområdeslistan redovisas befolkningen 2019-12-31 uppdelad på åtta åldersklasser varav två 1-årsklasser. Åldersklassindelningen är den som används vid stadens planering av barnomsorg, skola och utbildning samt äldreomsorg. Infrastruktur, kommunikationer och bebyggelseutveckling är exempel på planeringssituationer när befolkningsdata med denna indelning används.

Åldersklasser i tabell 1 – 3:

0 år - nyfödda

1-5 år - förskoleåldrar

6 år - barn i sexårsverksamhet

7-15 år - grundskoleåldrar

16-24 år - gymnasieungdomar och yngre vuxna

25-64 år - i arbetskraften

65-79 år - pensionsåldrar

80- år – äldre

## Områdesordning

I tabell 1 redovisas stadens indelning i huvudområden (Inre och Yttre staden), sju stadsområden och distrikt. Sist i denna tabell finns de 14 stadsdelsnämnderna som varken kodmässigt eller geografiskt ingår i den hierarkiska indelningsordningen. Tabell 2 är uppställd i stadsdelsnämndsordning och redovisar vilka stadsdelar och basområden som ingår i respektive stadsdelsnämnd. Även de av Eurostat efterfrågade SDN-delarna finns här. Tabell 3 visar alla förekommande nivåer i NYKO-hierarkien.

## Statistiksekretess

Områden och åldersgrupper med folkmängd under fem personer har avrundats. Avrundningen görs för att skydda de enskildas integritet.

**Tabell 1 Stadens huvuddelar, stadsområden och distrikt samt stadsdelsnämnder**

Kod	Område/distrikt	Folkm	Folkmängd 2019 - 12 - 31 i åldern							
		totalt	0	1 - 5	6	7-15	16-24	25-64	65-79	80- w
<b>0</b>	<b>HELA STADEN</b>	<b>974 073</b>	<b>12 660</b>	<b>59 132</b>	<b>11 156</b>	<b>93 333</b>	<b>88 576</b>	<b>562 950</b>	<b>110 580</b>	<b>35 686</b>
	På kommunen skrivna	2 648	15	56	17	86	168	2 080	201	25
<b>1</b>	<b>Inre staden</b>	<b>354 077</b>	<b>4 573</b>	<b>18 070</b>	<b>3 056</b>	<b>25 155</b>	<b>28 482</b>	<b>211 242</b>	<b>49 146</b>	<b>14 353</b>
<u>10</u>	<u>Gamla stan - City-området</u>	<u>5 266</u>	<u>38</u>	<u>170</u>	<u>35</u>	<u>375</u>	<u>448</u>	<u>3 083</u>	<u>924</u>	<u>193</u>
101	Stockholms domkyrkodistrikt	5 266	38	170	35	375	448	3 083	924	193
<u>11</u>	<u>Vasastads-området</u>	<u>68 158</u>	<u>1 095</u>	<u>3 723</u>	<u>563</u>	<u>4 743</u>	<u>5 364</u>	<u>41 657</u>	<u>8 665</u>	<u>2 348</u>
111	Stockholms Sankt Johannes	12 269	185	681	115	803	866	7 451	1 630	538
112	Stockholms Adolf Fredrik	8 859	134	442	63	607	801	5 427	1 156	229
113	Stockholms Gustav Vasa	15 241	215	753	132	1 183	1 223	9 008	2 112	615
114	Stockholms Sankt Matteus	31 789	561	1 847	253	2 150	2 474	19 771	3 767	966
<u>12</u>	<u>Östermalms-området</u>	<u>81 392</u>	<u>983</u>	<u>4 102</u>	<u>704</u>	<u>5 621</u>	<u>8 101</u>	<u>45 609</u>	<u>12 226</u>	<u>4 046</u>
121	Stockholms Engelbrekt	30 484	417	1 861	284	2 081	3 642	17 992	3 296	911
122	Stockholms Hedvig Eleonora	11 298	148	527	79	754	931	6 307	1 957	595
123	Stockholms Oscar	39 610	418	1 714	341	2 786	3 528	21 310	6 973	2 540
<u>13</u>	<u>Kungsholms-området</u>	<u>71 264</u>	<u>1 039</u>	<u>3 652</u>	<u>577</u>	<u>4 473</u>	<u>4 943</u>	<u>44 736</u>	<u>9 073</u>	<u>2 771</u>
131	Kungsholmen	20 013	248	882	144	1 225	1 425	11 729	3 329	1 031
132	Stockholms Sankt Göran	41 811	668	2 308	340	2 464	2 841	27 058	4 621	1 511
133	Essinge	9 440	123	462	93	784	677	5 949	1 123	229
<u>14</u>	<u>Södermalms-området</u>	<u>127 997</u>	<u>1 418</u>	<u>6 423</u>	<u>1 177</u>	<u>9 943</u>	<u>9 626</u>	<u>76 157</u>	<u>18 258</u>	<u>4 995</u>
141	Stockholms Maria Magdalena	19 792	210	932	174	1 480	1 490	11 516	3 269	721
142	Högalid	31 934	329	1 544	254	2 072	2 185	19 136	4 783	1 631
143	Stockholms Katarina	35 924	383	1 506	305	2 358	2 944	21 954	5 074	1 400
144	Stockholms Sofia	40 347	496	2 441	444	4 033	3 007	23 551	5 132	1 243
<b>2</b>	<b>Yttre staden</b>	<b>617 348</b>	<b>8 072</b>	<b>41 006</b>	<b>8 083</b>	<b>68 092</b>	<b>59 926</b>	<b>349 628</b>	<b>61 233</b>	<b>21 308</b>
<u>21</u>	<u>Söderort</u>	<u>369 895</u>	<u>5 047</u>	<u>24 477</u>	<u>4 720</u>	<u>38 604</u>	<u>32 824</u>	<u>214 842</u>	<u>36 366</u>	<u>13 015</u>
211	Hägersten	74 253	1 258	5 231	941	6 830	5 506	45 722	6 952	1 813
212	Brännkyrka	54 818	724	3 699	787	6 273	4 800	30 509	5 796	2 230
213	Vantör	52 813	642	3 429	670	5 691	5 188	30 928	4 418	1 847
214	Enskede	42 686	582	2 674	476	4 058	3 539	25 800	4 256	1 301
215	Skarpnäck	47 984	663	3 091	586	4 927	3 915	28 583	4 855	1 364
216	Farsta	59 523	713	3 912	799	6 394	5 454	32 876	6 467	2 908
217	Skärholmen	37 818	465	2 441	461	4 431	4 422	20 424	3 622	1 552
<u>22</u>	<u>Västerort</u>	<u>247 453</u>	<u>3 025</u>	<u>16 529</u>	<u>3 363</u>	<u>29 488</u>	<u>27 102</u>	<u>134 786</u>	<u>24 867</u>	<u>8 293</u>
221	Bromma	50 911	692	3 431	672	5 443	4 475	29 999	4 635	1 564
222	Västerled	29 814	312	1 615	357	3 668	2 995	15 510	3 872	1 485
223	Vällingby	38 022	462	2 529	573	4 656	4 167	20 698	3 564	1 373
224	Spånga	55 622	672	4 123	841	7 825	7 535	28 478	4 738	1 410
225	Hässelby	38 551	442	2 456	502	4 548	4 120	20 571	4 324	1 588
226	Kista	34 533	445	2 375	418	3 348	3 810	19 530	3 734	873
<b>Stadsdelsnämnd</b>										
1	Rinkeby-Kista	51 226	703	3 868	681	5 834	6 318	27 844	4 838	1 140
3	Spånga-Tensta	38 929	414	2 630	578	5 339	5 027	20 164	3 634	1 143
4	Hässelby-Vällingby	76 573	904	4 985	1 075	9 204	8 287	41 269	7 888	2 961
6	Bromma	80 725	1 004	5 046	1 029	9 111	7 470	45 509	8 507	3 049
8	Kungsholm	71 264	1 039	3 652	577	4 473	4 943	44 736	9 073	2 771
9	Norrmalm	73 331	1 152	3 973	599	5 092	5 760	44 848	9 395	2 512
10	Östermalm	78 358	943	3 929	681	5 410	7 870	43 770	11 804	3 951
12	Södermalm	131 124	1 439	6 516	1 199	10 180	9 909	77 888	18 874	5 119
14	Enskede-Årsta-Vantör	102 828	1 324	6 615	1 228	10 466	9 458	61 084	9 316	3 337
15	Skarpnäck	46 467	632	2 965	571	4 816	3 822	27 583	4 733	1 345
18	Farsta	59 523	713	3 912	799	6 394	5 454	32 876	6 467	2 908
21	Älvsjö	31 531	374	2 159	503	4 233	2 838	16 906	3 331	1 187
22	Hägersten-Liljeholmen	91 728	1 539	6 385	1 158	8 264	6 830	55 969	8 897	2 686
24	Skärholmen	37 818	465	2 441	461	4 431	4 422	20 424	3 622	1 552
	På kommunen skrivna	2 648	15	56	17	86	168	2 080	201	25

**Tabell 2 Folkmängd 2019-12-31 områdesvis**

STADSDELSOMRÅDEN (SDN), SDN-delar (Sub City Districts enl Eurostat), STADSDELAR och BASOMRÅDEN

Omr-kod	Stadsdelsomr/ <u>SDN-del</u>	Folkm	Folkmängd 2019 - 12 - 31 i åldern							
5-7 siffror	STADSDEL/Basområde	totalt	0 år	1 - 5	6	7-15	16-24	25-64	65-79	80- år
<b><u>1. Rinkeby - Kista</u></b>		<b>51 226</b>	<b>703</b>	<b>3 868</b>	<b>681</b>	<b>5 834</b>	<b>6 318</b>	<b>27 844</b>	<b>4 838</b>	<b>1 140</b>
	<b><u>SDN-del 01.1 Kista</u></b>	<b><u>34 533</u></b>	<b><u>445</u></b>	<b><u>2 375</u></b>	<b><u>418</u></b>	<b><u>3 348</u></b>	<b><u>3 810</u></b>	<b><u>19 530</u></b>	<b><u>3 734</u></b>	<b><u>873</u></b>
<b>22601</b>	AKALLA	<b>9 187</b>	<b>126</b>	<b>625</b>	<b>118</b>	<b>812</b>	<b>867</b>	<b>5 126</b>	<b>1 212</b>	<b>301</b>
2 260 120	Centrala Akalla	5 940	86	393	83	534	607	3 378	691	168
2 260 130	Södra Akalla	3 126	40	227	35	275	257	1 677	509	106
2 260 160	Norra Akalla (inkl Hansta)	121	0	5	0	5	5	71	12	27
<b>22602</b>	HUSBY	<b>11 877</b>	<b>143</b>	<b>861</b>	<b>148</b>	<b>1 372</b>	<b>1 500</b>	<b>6 513</b>	<b>1 106</b>	<b>234</b>
2 260 220	Norra Husby	4 591	59	360	57	492	501	2 552	467	103
2 260 230	Södra Husby	7 286	84	501	91	880	999	3 961	639	131
<b>22603</b>	KISTA	<b>13 469</b>	<b>176</b>	<b>889</b>	<b>152</b>	<b>1 164</b>	<b>1 443</b>	<b>7 891</b>	<b>1 416</b>	<b>338</b>
2 260 310	Kista Centrum	1 478	18	72	12	52	220	899	103	102
2 260 320	Övre Kista	7 271	106	523	82	614	674	4 216	865	191
2 260 330	Nedre Kista	2 476	19	114	26	262	330	1 315	373	37
2 260 361	Isafjordsgatan	103	0	11	0	5	0	86	0	0
2 260 363	Grönlandsgången	0	0	0	0	0	0	0	0	0
2 260 364	Kistagången	29	0	0	0	0	0	24	0	0
2 260 365	Viderögatan	43	0	0	0	0	0	39	0	0
2 260 370	Kista Gård	2 067	31	166	32	231	214	1 310	75	8
	<b><u>SDN-del 02.1 Rinkeby</u></b>	<b><u>16 693</u></b>	<b><u>258</u></b>	<b><u>1 493</u></b>	<b><u>263</u></b>	<b><u>2 486</u></b>	<b><u>2 508</u></b>	<b><u>8 314</u></b>	<b><u>1 104</u></b>	<b><u>267</u></b>
<b>22405</b>	RINKEBY	<b>16 693</b>	<b>258</b>	<b>1 493</b>	<b>263</b>	<b>2 486</b>	<b>2 508</b>	<b>8 314</b>	<b>1 104</b>	<b>267</b>
2 240 521	Kvarnby	6 401	108	594	97	846	902	3 299	446	109
2 240 522	Askeby	3 836	57	350	71	608	547	1 877	265	61
2 240 531	Knutby	4 160	59	353	66	691	725	1 941	270	55
2 240 532	Bredby	2 296	34	196	29	341	334	1 197	123	42
<b><u>3. Spånga - Tensta</u></b>		<b>38 929</b>	<b>414</b>	<b>2 630</b>	<b>578</b>	<b>5 339</b>	<b>5 027</b>	<b>20 164</b>	<b>3 634</b>	<b>1 143</b>
	<b><u>SDN-del 03.1 Gamla Spånga</u></b>	<b><u>20 221</u></b>	<b><u>170</u></b>	<b><u>1 186</u></b>	<b><u>287</u></b>	<b><u>2 822</u></b>	<b><u>2 385</u></b>	<b><u>10 450</u></b>	<b><u>2 180</u></b>	<b><u>741</u></b>
<b>22401</b>	BROMSTEN	<b>6 095</b>	<b>48</b>	<b>364</b>	<b>82</b>	<b>778</b>	<b>655</b>	<b>3 293</b>	<b>646</b>	<b>229</b>
2 240 121	Södra Bromsten N	610	5	30	5	89	74	343	52	14
2 240 122	Södra Bromsten S	654	5	52	11	122	61	344	48	12
2 240 130	Norra Bromsten	4 831	41	282	66	567	520	2 606	546	203
<b>22402</b>	FLYSTA	<b>2 370</b>	<b>25</b>	<b>128</b>	<b>32</b>	<b>332</b>	<b>313</b>	<b>1 244</b>	<b>240</b>	<b>56</b>
<b>22404</b>	LUNDA	<b>183</b>	<b>5</b>	<b>25</b>	<b>8</b>	<b>44</b>	<b>13</b>	<b>84</b>	<b>5</b>	<b>0</b>

Omr-kod 5-7 siffror	Stadsdel/SDN-del STADSDEL/Basområde	Folkm totalt	Folkmängd 2019 - 12 - 31 i åldern							
			0 år	1 - 5	6	7-15	16-24	25-64	65-79	80- år
<b>22406</b>	<b>SOLHEM</b>	<b>9 209</b>	<b>71</b>	<b>539</b>	<b>130</b>	<b>1 333</b>	<b>1 081</b>	<b>4 570</b>	<b>1 079</b>	<b>406</b>
2 240 621	Solhöjden	1 657	15	105	20	212	210	786	224	85
2 240 622	Spånga Torg	1 065	8	59	8	108	123	571	132	56
2 240 631	Solhems Villastad Väst	1 582	7	93	31	256	198	784	173	40
2 240 632	Spånga Gymnasium	2 982	16	190	41	526	363	1 455	318	73
2 240 640	Solhems Villastad Nord	438	0	33	8	74	45	213	50	14
2 240 650	Logvägen (Erland)	413	8	19	5	32	40	232	44	34
2 240 660	Spånga Industriområde	1 072	16	40	18	125	102	529	138	104
<b>22407</b>	<b>SUNDBY</b>	<b>2 364</b>	<b>21</b>	<b>130</b>	<b>35</b>	<b>335</b>	<b>323</b>	<b>1 259</b>	<b>211</b>	<b>50</b>
	<b><u>SDN-del 03.2 Tensta</u></b>	<b><u>18 708</u></b>	<b><u>244</u></b>	<b><u>1 444</u></b>	<b><u>291</u></b>	<b><u>2 517</u></b>	<b><u>2 642</u></b>	<b><u>9 714</u></b>	<b><u>1 454</u></b>	<b><u>402</u></b>
<b>22408</b>	<b>TENSTA</b>	<b>18 708</b>	<b>244</b>	<b>1 444</b>	<b>291</b>	<b>2 517</b>	<b>2 642</b>	<b>9 714</b>	<b>1 454</b>	<b>402</b>
2 240 821	Spånga Kyrkväg	4 045	49	314	65	655	642	1 923	289	108
2 240 822	Tensta Allé	5 720	74	427	71	725	875	2 978	430	140
2 240 831	Spånga Kyrka	1 572	18	133	22	165	166	846	182	40
2 240 832	Tensta Kyrka	2 890	44	210	38	394	454	1 445	239	66
2 240 840	Hjulsta	4 481	59	360	95	578	505	2 522	314	48
<b><u>4. Hässelby - Vällingby</u></b>		<b>76 573</b>	<b>904</b>	<b>4 985</b>	<b>1 075</b>	<b>9 204</b>	<b>8 287</b>	<b>41 269</b>	<b>7 888</b>	<b>2 961</b>
	<b><u>SDN-del 04.1 Södra Hässelby-Vällingby</u></b>	<b><u>43 862</u></b>	<b><u>572</u></b>	<b><u>2 874</u></b>	<b><u>586</u></b>	<b><u>4 412</u></b>	<b><u>4 510</u></b>	<b><u>24 883</u></b>	<b><u>4 161</u></b>	<b><u>1 864</u></b>
<b>22301</b>	<b>GRIMSTA</b>	<b>4 917</b>	<b>65</b>	<b>325</b>	<b>65</b>	<b>569</b>	<b>661</b>	<b>2 687</b>	<b>413</b>	<b>132</b>
<b>22304</b>	<b>RÅCKSTA</b>	<b>10 139</b>	<b>149</b>	<b>740</b>	<b>166</b>	<b>1 024</b>	<b>943</b>	<b>6 042</b>	<b>769</b>	<b>306</b>
2 230 420	Västra Råcksta	4 187	52	264	53	447	369	2 467	386	149
2 230 430	Östra Råcksta	1 298	20	106	30	209	141	637	132	23
2 230 440	Råcksta Sjukhus	1 469	16	68	22	106	158	845	144	110
2 230 460	Råcksta Gård	3 185	61	302	61	262	275	2 093	107	24
<b>22306</b>	<b>VÄLLINGBY</b>	<b>8 813</b>	<b>106</b>	<b>550</b>	<b>121</b>	<b>944</b>	<b>922</b>	<b>4 780</b>	<b>919</b>	<b>471</b>
2 230 610	Vällingby Centrum	849	13	62	12	114	99	441	71	37
2 230 620	Södra Vällingby	6 658	85	373	65	583	699	3 721	746	386
2 230 630	Norra Vällingby	1 306	8	115	44	247	124	618	102	48
<b>22501</b>	<b>HÄSSELBY GÅRD</b>	<b>11 771</b>	<b>149</b>	<b>841</b>	<b>160</b>	<b>1 234</b>	<b>1 240</b>	<b>6 705</b>	<b>1 025</b>	<b>417</b>
2 250 120	Hässelby Torg	6 251	79	453	91	622	626	3 645	527	208
2 250 130	Västra Hässelby Gård	1 384	19	121	25	178	131	779	105	26
2 250 140	Södra Hässelby Gård	4 136	51	267	44	434	483	2 281	393	183
<b>22502</b>	<b>HÄSSELBY STRAND</b>	<b>8 222</b>	<b>103</b>	<b>418</b>	<b>74</b>	<b>641</b>	<b>744</b>	<b>4 669</b>	<b>1 035</b>	<b>538</b>

Omr-kod	Stadsdelsomr/ <i>SDN-del</i>	Folkm	Folkmängd 2019 - 12 - 31 i åldern							
5-7 siffror	STADSDEL/Basområde	totalt	0 år	1 - 5	6	7-15	16-24	25-64	65-79	80- år
<b><i>SDN-del 04.2 Norra Hässelby-Vällingby</i></b>		<b><u>32 711</u></b>	<b><u>332</u></b>	<b><u>2 111</u></b>	<b><u>489</u></b>	<b><u>4 792</u></b>	<b><u>3 777</u></b>	<b><u>16 386</u></b>	<b><u>3 727</u></b>	<b><u>1 097</u></b>
<b>22302</b>	KÄLVESTA	<b>4 555</b>	<b>43</b>	<b>272</b>	<b>81</b>	<b>701</b>	<b>539</b>	<b>2 217</b>	<b>525</b>	<b>177</b>
<b>22303</b>	NÄLSTA	<b>5 030</b>	<b>45</b>	<b>338</b>	<b>72</b>	<b>815</b>	<b>553</b>	<b>2 484</b>	<b>520</b>	<b>203</b>
<b>22305</b>	VINSTA	<b>4 568</b>	<b>54</b>	<b>304</b>	<b>68</b>	<b>603</b>	<b>549</b>	<b>2 488</b>	<b>418</b>	<b>84</b>
2 230 520	Norra Vinsta	4 238	53	292	63	569	505	2 272	407	77
2 230 560	Södra Vinsta	330	0	12	5	34	44	216	11	7
<b>22503</b>	HÄSSELBY VILLASTAD	<b>18 558</b>	<b>190</b>	<b>1 197</b>	<b>268</b>	<b>2 673</b>	<b>2 136</b>	<b>9 197</b>	<b>2 264</b>	<b>633</b>
2 250 310	Backlura	2 522	32	148	33	377	262	1 166	395	109
2 250 320	Trollboda	4 492	44	322	78	664	538	2 217	517	112
2 250 331	Lambarön	53	0	5	0	7	5	28	8	0
2 250 332	Hässelby Villastrand	5 224	42	333	69	753	609	2 581	659	178
2 250 340	Hässelby Kyrka	1 762	26	123	33	284	168	818	214	96
2 250 350	Åkermynatan	1 265	16	73	17	136	123	684	167	49
2 250 360	Lövsta	11	0	0	0	0	0	5	7	0
2 250 370	Rädisvägen	1 238	11	68	13	169	152	582	183	60
2 250 380	Smedshagen	1 991	19	126	25	283	280	1 118	114	26

Omr-kod 5-7 siffror	Stadsdelsomr/ <i>SDN-del</i> STADSDEL/Basområde	Folkm totalt	Folkmängd 2019 - 12 - 31 i åldern							
			0 år	1 - 5	6	7-15	16-24	25-64	65-79	80- år
<b>6. Bromma</b>		<b>80 725</b>	<b>1 004</b>	<b>5 046</b>	<b>1 029</b>	<b>9 111</b>	<b>7 470</b>	<b>45 509</b>	<b>8 507</b>	<b>3 049</b>
	<b><i>SDN-del 06.1 Centrala Bromma</i></b>	<b><i>39 048</i></b>	<b><i>422</i></b>	<b><i>2 341</i></b>	<b><i>497</i></b>	<b><i>4 403</i></b>	<b><i>3 658</i></b>	<b><i>22 356</i></b>	<b><i>3 917</i></b>	<b><i>1 454</i></b>
<b>22101</b>	ABRAHAMSBURG	<b>3 393</b>	<b>36</b>	<b>161</b>	<b>33</b>	<b>266</b>	<b>275</b>	<b>2 144</b>	<b>375</b>	<b>103</b>
2 210 120	Norra Abrahamsberg	2 128	19	91	20	134	162	1 363	262	77
2 210 130	Södra Abrahamsberg	1 265	17	70	13	132	113	781	113	26
<b>22102</b>	BECKOMBERGA	<b>5 762</b>	<b>72</b>	<b>467</b>	<b>98</b>	<b>784</b>	<b>432</b>	<b>3 008</b>	<b>609</b>	<b>292</b>
<b>22103</b>	BLACKEBERG	<b>9 131</b>	<b>125</b>	<b>604</b>	<b>108</b>	<b>783</b>	<b>750</b>	<b>5 420</b>	<b>880</b>	<b>461</b>
<b>22104</b>	BROMMA KYRKA	<b>2 739</b>	<b>23</b>	<b>147</b>	<b>46</b>	<b>504</b>	<b>358</b>	<b>1 309</b>	<b>267</b>	<b>85</b>
<b>22105</b>	BÄLLSTA	<b>774</b>	<b>8</b>	<b>60</b>	<b>13</b>	<b>130</b>	<b>70</b>	<b>418</b>	<b>63</b>	<b>12</b>
<b>22106</b>	ENEBY	<b>875</b>	<b>5</b>	<b>59</b>	<b>17</b>	<b>150</b>	<b>107</b>	<b>423</b>	<b>103</b>	<b>12</b>
<b>22108</b>	NORRA ÄNGBY	<b>5 793</b>	<b>41</b>	<b>413</b>	<b>103</b>	<b>972</b>	<b>730</b>	<b>2 932</b>	<b>503</b>	<b>99</b>
2 210 830	Runstensplan	2 036	14	144	35	347	213	1 067	191	25
2 210 840	Ängbylunden	1 930	14	175	43	359	187	958	157	37
2 210 850	Ättehagen	1 306	6	65	23	253	152	634	143	30
2 210 860	Åkeshovsbadet	521	7	29	0	13	178	273	12	7
<b>22109</b>	RIKSBY	<b>4 337</b>	<b>58</b>	<b>189</b>	<b>25</b>	<b>165</b>	<b>329</b>	<b>3 075</b>	<b>394</b>	<b>102</b>
2 210 920	Södra Riksby	4 305	58	187	25	164	325	3 051	393	102
2 210 961	Bromma Flygplats S	11	0	0	0	0	0	10	0	0
2 210 962	Bromma Flygplats N	0	0	0	0	0	0	0	0	0
2 210 963	Bromma Flygplats V	21	0	0	0	0	5	14	0	0
<b>22111</b>	SÖDRA ÄNGBY	<b>1 772</b>	<b>8</b>	<b>81</b>	<b>28</b>	<b>350</b>	<b>233</b>	<b>810</b>	<b>212</b>	<b>50</b>
2 211 121	Färjestadsvägen V	1 091	7	47	18	218	132	504	141	24
2 211 122	Färjestadsvägen Ö	0	0	0	0	0	0	0	0	0
2 211 130	Ängbyhöjden	681	0	34	10	132	101	306	71	26
<b>22113</b>	ÅKESHOV	<b>881</b>	<b>11</b>	<b>25</b>	<b>5</b>	<b>37</b>	<b>81</b>	<b>647</b>	<b>62</b>	<b>14</b>
<b>22114</b>	ÅKESLUND	<b>3 591</b>	<b>36</b>	<b>135</b>	<b>22</b>	<b>262</b>	<b>293</b>	<b>2 170</b>	<b>449</b>	<b>224</b>
2 211 420	Östra Åkeslund	2 835	32	119	20	208	234	1 834	296	92
2 211 460	Västra Åkeslund	756	5	16	0	54	59	336	153	132

Omr-kod	Stadsdelsomr/ <i>SDN-del</i>	Folkm	Folkmängd 2019 - 12 - 31 i åldern							
5-7 siffror	STADSDEL/Basområde	totalt	0 år	1 - 5	6	7-15	16-24	25-64	65-79	80- år
	<b><u>SDN-del 06.2 Alvik - Mariehäll</u></b>	<b><u>23 718</u></b>	<b><u>451</u></b>	<b><u>1 749</u></b>	<b><u>276</u></b>	<b><u>1 871</u></b>	<b><u>1 657</u></b>	<b><u>14 813</u></b>	<b><u>2 278</u></b>	<b><u>623</u></b>
22107	MARIEHÄLL	9 024	233	978	155	850	596	5 793	382	37
22112	ULVSUNDA INDUSTRIOMR	2 839	37	112	20	190	221	1 850	336	73
2 211 220	Johannesfred	2 715	37	111	20	186	198	1 757	333	73
2 211 260	Bällstahamnen	124	0	0	0	5	23	93	5	0
22201	ALVIK	1 509	15	59	14	93	93	839	312	84
22208	TRANEBERG	7 539	124	396	48	462	516	4 689	950	354
2 220 820	Södra Traneberg	3 997	68	170	19	194	284	2 656	423	183
2 220 830	Norra Traneberg	1 624	16	79	8	98	128	1 071	191	33
2 220 840	Minneberg	1 918	40	147	21	170	104	962	336	138
22209	ULVSUNDA	2 807	42	204	39	276	231	1 642	298	75
	<b><u>SDN-del 06.3 Södra Västerled</u></b>	<b><u>17 959</u></b>	<b><u>131</u></b>	<b><u>956</u></b>	<b><u>256</u></b>	<b><u>2 837</u></b>	<b><u>2 155</u></b>	<b><u>8 340</u></b>	<b><u>2 312</u></b>	<b><u>972</u></b>
22202	HÖGLANDET	1 474	5	79	24	266	183	702	156	59
22203	NOCKEBY	3 019	14	144	41	452	394	1 357	413	204
22204	NOCKEBYHOV	3 195	34	178	28	356	280	1 455	517	347
22205	OLOVSLUND	582	5	41	6	104	66	267	82	13
22206	SMEDSLÄTTEN	2 606	29	155	47	428	293	1 209	335	110
22207	STORA MOSSEN	1 786	19	82	29	281	253	841	212	69
22210	ÅLSTEN	3 366	19	178	53	616	447	1 585	365	103
22211	ÄPPELVIKEN	1 931	8	99	28	334	239	924	232	67



Omr-kod	Stadsdelsomr/ <u>SDN-del</u>	Folkm	Folkmängd 2019 - 12 - 31 i åldern								
5-7 siffror	STADSDEL/Basområde	totalt	0 år	1 - 5	6	7-15	16-24	25-64	65-79	80- år	
<b>8. Kungsholmen</b>		<b>71 264</b>	<b>1 039</b>	<b>3 652</b>	<b>577</b>	<b>4 473</b>	<b>4 943</b>	<b>44 736</b>	<b>9 073</b>	<b>2 771</b>	
<b><u>SDN-del 08.1 Östra Kungsholmen</u></b>		<b><u>36 829</u></b>	<b><u>487</u></b>	<b><u>1 680</u></b>	<b><u>242</u></b>	<b><u>2 123</u></b>	<b><u>2 612</u></b>	<b><u>22 559</u></b>	<b><u>5 385</u></b>	<b><u>1 741</u></b>	
<b>13101</b>	KUNGSHOLM	<b>20 013</b>	<b>248</b>	<b>882</b>	<b>144</b>	<b>1 225</b>	<b>1 425</b>	<b>11 729</b>	<b>3 329</b>	<b>1 031</b>	
1310100	Stadshuset	247	0	0	0	0	0	11	75	159	
1310110	Eira	2 522	35	90	25	196	196	1 295	527	158	
1310120	Kungsklippan	4 173	43	164	27	226	300	2 637	631	145	
1310130	Kungsbroplan	1 676	28	100	17	123	127	991	241	49	
1310140	Tekniska Nämndhuset	220	5	10	0	10	12	125	48	9	
1310150	Landstingshuset	2 000	21	83	11	97	127	1 178	360	123	
1310160	Pontonjärparken	2 899	32	112	13	134	204	1 761	523	120	
1310170	S:t Eriks Sjukhus	1 671	15	94	13	138	131	838	330	112	
1310180	Wargentinsgatan	2 710	41	139	21	175	206	1 737	312	79	
1310190	Kronoberg	1 895	29	90	15	125	121	1 156	282	77	
<b>13201</b>		<b>ÖSTRA SANKT GÖRAN</b>	<b>16 816</b>	<b>239</b>	<b>798</b>	<b>98</b>	<b>898</b>	<b>1 187</b>	<b>10 830</b>	<b>2 056</b>	<b>710</b>
1320110	Karlsvik	2 467	53	152	22	138	142	1 599	295	66	
1320120	Hemmet	1 270	21	53	7	83	71	817	173	45	
1320130	Fridhemsplan	1 341	12	62	8	99	152	791	151	66	
1320140	S:t Eriksgatan	5 451	68	229	34	325	420	3 374	719	282	
1320150	Alströmergatan	6 287	85	302	27	253	402	4 249	718	251	
<b><u>SDN-del 08.2 Västra Kungsholmen</u></b>		<b><u>34 435</u></b>	<b><u>552</u></b>	<b><u>1 972</u></b>	<b><u>335</u></b>	<b><u>2 350</u></b>	<b><u>2 331</u></b>	<b><u>22 177</u></b>	<b><u>3 688</u></b>	<b><u>1 030</u></b>	
<b>13202</b>	MARIEBERG	<b>3 301</b>	<b>35</b>	<b>129</b>	<b>20</b>	<b>242</b>	<b>233</b>	<b>1 771</b>	<b>600</b>	<b>271</b>	
1320210	Rålambshov	1 119	11	58	9	78	73	616	181	93	
1320220	Svedbergsplan	977	14	34	0	73	72	612	135	35	
1320230	Centrala Marieberg	70	0	0	0	5	6	43	9	6	
1320240	Mariebergsparken	1 135	10	36	7	88	82	500	275	137	
<b>13203</b>	STADSHAGEN	<b>8 652</b>	<b>173</b>	<b>701</b>	<b>122</b>	<b>636</b>	<b>575</b>	<b>5 657</b>	<b>656</b>	<b>132</b>	
1320310	Östra Stadshagen	1 766	16	43	9	46	269	1 117	197	69	
1320320	S:t Görans Sjukhus	1 701	35	126	20	110	65	1 123	184	38	
1320330	Lindhagensplan	0	0	0	0	0	0	0	0	0	
1320340	Östra Hornsberg	5 185	122	532	93	480	241	3 417	275	25	
<b>13204</b>	KRISTINEBERG	<b>7 641</b>	<b>140</b>	<b>491</b>	<b>84</b>	<b>487</b>	<b>502</b>	<b>5 069</b>	<b>717</b>	<b>151</b>	
1320410	Västra Kristineberg	3 285	37	135	19	167	254	2 232	345	96	
1320420	Thorildsplan	2 621	45	131	22	156	181	1 816	220	50	
1320430	Västra Hornsberg	1 735	58	225	43	164	67	1 021	152	5	
<b>13205</b>	FREDHÄLL	<b>5 401</b>	<b>81</b>	<b>189</b>	<b>16</b>	<b>201</b>	<b>344</b>	<b>3 731</b>	<b>592</b>	<b>247</b>	
<b>13301</b>	LILLA ESSINGEN	<b>4 886</b>	<b>80</b>	<b>234</b>	<b>40</b>	<b>278</b>	<b>292</b>	<b>3 290</b>	<b>577</b>	<b>95</b>	
<b>13302</b>	STORA ESSINGEN	<b>4 554</b>	<b>43</b>	<b>228</b>	<b>53</b>	<b>506</b>	<b>385</b>	<b>2 659</b>	<b>546</b>	<b>134</b>	

Omr-kod	Stadsdelsomr/ <i>SDN-del</i>	Folkm	Folkmängd 2019 - 12 - 31 i åldern							
5-7 siffror	STADSDEL/Basområde	totalt	0 år	1 - 5	6	7-15	16-24	25-64	65-79	80- år

## 9. Norrmalm

		73 331	1 152	3 973	599	5 092	5 760	44 848	9 395	2 512
	<b><u>SDN-del 09.1 Södra Norrmalm</u></b>	<b><u>8 734</u></b>	<b><u>111</u></b>	<b><u>390</u></b>	<b><u>56</u></b>	<b><u>523</u></b>	<b><u>766</u></b>	<b><u>5 354</u></b>	<b><u>1 236</u></b>	<b><u>298</u></b>
<b>10102</b>	<b>KLARA</b>	<b>1 869</b>	<b>14</b>	<b>71</b>	<b>12</b>	<b>123</b>	<b>135</b>	<b>1 171</b>	<b>280</b>	<b>63</b>
1 010 201	Centralstationen N	238	0	5	0	7	5	114	82	23
1 010 202	Centralstationen S	0	0	0	0	0	0	0	0	0
1 010 210	Tegelbacken	296	5	16	0	17	26	181	41	12
1 010 220	Klara Kyrka	155	0	5	0	8	10	84	34	15
1 010 230	Centralposten	428	5	18	5	40	35	277	46	6
1 010 240	Oscarsteatern	162	0	5	0	5	13	116	21	0
1 010 250	Brunkeberg	183	0	7	0	21	12	122	16	0
1 010 260	Hötorgscity	34	0	0	0	0	5	27	0	0
1 010 270	Hötorget	30	0	0	0	5	0	20	5	0
1 010 280	Sergels Torg	0	0	0	0	0	0	0	0	0
1 010 290	Oxtorget	343	5	15	0	21	30	230	35	5
<b>10103</b>	<b>JAKOB</b>	<b>270</b>	<b>5</b>	<b>6</b>	<b>0</b>	<b>15</b>	<b>30</b>	<b>181</b>	<b>28</b>	<b>6</b>
1 010 310	Norrländsgatan	189	5	5	0	8	22	135	15	0
1 010 320	Gallerian	0	0	0	0	0	0	0	0	0
1 010 330	Norrmalmstorg	5	0	0	0	0	0	5	0	0
1 010 340	Kungsträdgården	13	0	0	0	0	0	10	0	0
1 010 350	Blasieholmen	5	0	0	0	0	0	0	0	0
1 010 360	Skeppsholmen	60	0	0	0	7	7	31	10	5
<b>11101</b>	<b>SÖDRA JOHANNES</b>	<b>2 141</b>	<b>32</b>	<b>113</b>	<b>14</b>	<b>116</b>	<b>166</b>	<b>1 267</b>	<b>331</b>	<b>102</b>
1 110 111	Brunnsgatan N	422	5	18	0	24	42	282	47	0
1 110 112	Brunnsgatan S	517	8	25	5	29	21	249	125	56
1 110 120	Johannes Kyrka	1 202	19	70	8	63	103	736	159	44
<b>11201</b>	<b>SÖDRA ADOLF FREDRIK</b>	<b>4 454</b>	<b>62</b>	<b>200</b>	<b>29</b>	<b>269</b>	<b>435</b>	<b>2 735</b>	<b>597</b>	<b>127</b>
1 120 110	Tegnérkunden	1 831	25	82	10	100	188	1 144	236	46
1 120 120	Tandläkarhögskolan	435	0	10	5	34	48	235	75	28
1 120 131	Norra Bantorget Ö	997	10	43	7	70	99	628	120	20
1 120 132	Norra Bantorget V	0	0	0	0	0	0	0	0	0
1 120 140	Adolf Fredriks Kyrka	517	10	19	5	24	58	307	77	19
1 120 150	Skandiahuset	673	15	46	6	41	42	420	89	14

Omr-kod	Stadsdelsomr/SDN-del	Folkm	Folkmängd 2019 - 12 - 31 i åldern							
5-7 siffror	STADSDEL/Basområde	totalt	0 år	1 - 5	6	7-15	16-24	25-64	65-79	80- år
	<b><u>SDN-del 09.2 Vasastan-Roslagstull</u></b>	<b><u>32 808</u></b>	<b><u>480</u></b>	<b><u>1 736</u></b>	<b><u>290</u></b>	<b><u>2 419</u></b>	<b><u>2 520</u></b>	<b><u>19 723</u></b>	<b><u>4 392</u></b>	<b><u>1 248</u></b>
11102	NORRA JOHANNES	10 128	153	568	101	687	700	6 184	1 299	436
1 110 210	Wenner-Gren Center	378	13	43	8	12	0	298	5	0
1 110 220	Vanadislunden	4 885	71	257	46	321	348	3 067	554	221
1 110 230	Surbrunnsområdet	2 826	37	145	23	225	209	1 663	387	137
1 110 240	Norra Real	1 690	24	102	19	112	120	955	298	60
1 110 250	Elverket	349	8	21	5	17	23	201	57	17
11202	NORRA ADOLF FREDRIK	4 405	72	242	34	338	366	2 692	559	102
1 120 210	Kungsstenen	2 772	49	173	22	233	232	1 660	338	65
1 120 220	Saltmätargatan	362	5	12	0	39	31	221	45	10
1 120 230	Sjökatten	1 271	20	57	11	66	103	811	176	27
11301	GUSTAV VASA	15 241	215	753	132	1 183	1 223	9 008	2 112	615
1 130 110	Atlasområdet	2 077	28	78	15	74	165	1 482	203	32
1 130 120	Gustav Vasa Kyrka	4 588	74	253	55	357	326	2 508	777	238
1 130 130	Observatoriegatan	3 821	47	196	32	352	269	2 244	534	147
1 130 140	Sabbatsberg	1 819	23	108	18	221	189	1 010	157	93
1 130 150	Polstjärnan	1 246	18	62	5	74	116	796	150	26
1 130 160	Observatorielunden	47	0	0	0	7	8	24	7	0
1 130 170	Betlehemskyrkan	1 643	25	56	8	98	150	944	284	78
1 210 110	Roslagstull <sup>1</sup>	3 034	40	173	23	211	231	1 839	422	95
	<b><u>SDN-del 09.3 Matteus</u></b>	<b><u>31 789</u></b>	<b><u>561</u></b>	<b><u>1 847</u></b>	<b><u>253</u></b>	<b><u>2 150</u></b>	<b><u>2 474</u></b>	<b><u>19 771</u></b>	<b><u>3 767</u></b>	<b><u>966</u></b>
11401	ÖSTRA MATTEUS	13 684	205	758	116	1 011	1 051	8 390	1 743	410
1 140 110	Norrstull	165	0	6	0	8	10	122	12	6
1 140 120	Tre Liljor	4 480	73	231	30	347	325	2 685	628	161
1 140 130	Matteus Kyrka	3 349	42	191	34	243	270	2 063	405	101
1 140 140	Hälsingehöjden	3 666	51	207	35	281	274	2 243	487	88
1 140 150	Centralgaraget	2 024	38	123	17	132	172	1 277	211	54
11402	VÄSTRA MATTEUS	18 105	356	1 089	137	1 139	1 423	11 381	2 024	556
1 140 211	Hagastaden	1 565	44	119	6	77	129	1 156	30	5
1 140 212	Hudiksvallsgatan	362	5	19	5	17	20	237	52	11
1 140 220	Birkagården	1 823	30	75	11	123	286	1 117	158	23
1 140 230	Rörstrand	7 368	163	431	49	430	485	4 663	964	183
1 140 240	Rödaberget	4 680	81	308	48	348	317	2 802	501	275
1 140 250	S:t Eriksplan	2 307	35	137	20	144	186	1 406	319	60

1) Roslagstull ligger geografiskt i Stadsdelen Engelbrekts K:A , men dess befolkning räknas till SDN-del Vasastan-Roslagstull

Omr-kod 5-7 siffror	Stadsdelsomr/SDN-del STADSDEL/Basområde	Folkm totalt	Folkmängd 2019 - 12 - 31 i åldern							
			0 år	1 - 5	6	7-15	16-24	25-64	65-79	80- år
<b>10. Östermalm</b>		<b>78 358</b>	<b>943</b>	<b>3 929</b>	<b>681</b>	<b>5 410</b>	<b>7 870</b>	<b>43 770</b>	<b>11 804</b>	<b>3 951</b>
	<b><u>SDN-del 10.1 Centrala Östermalm</u></b>	<b><u>37 024</u></b>	<b><u>447</u></b>	<b><u>1 749</u></b>	<b><u>320</u></b>	<b><u>2 828</u></b>	<b><u>3 108</u></b>	<b><u>19 311</u></b>	<b><u>6 987</u></b>	<b><u>2 274</u></b>
<b>12101</b>	ENGELBREKTS K:A <sup>1</sup>	<b>9 494</b>	<b>132</b>	<b>512</b>	<b>93</b>	<b>821</b>	<b>775</b>	<b>4 859</b>	<b>1 772</b>	<b>530</b>
1 210 120	Lärkstaden	2 443	29	131	26	206	200	1 206	495	150
1 210 131	Danderydsplan V	1 618	25	100	14	144	124	887	260	64
1 210 132	Danderydsplan Ö	1 216	18	64	13	102	96	599	266	58
1 210 140	Eriksberg	1 733	21	101	17	170	158	862	318	86
1 210 151	Stureplan Ö	108	0	5	0	6	10	63	20	5
1 210 152	Stureplan V	0	0	0	0	0	0	0	0	0
1 210 161	Humlegården Ö	685	5	34	10	64	50	392	107	23
1 210 162	Humlegården V	0	0	0	0	0	0	0	0	0
1 210 171	Stureparken Ö	916	18	42	5	66	74	470	156	86
1 210 172	Stureparken V	773	14	36	9	63	63	378	150	60
<b>12201</b>	HEDVIG ELEONORA	<b>11 298</b>	<b>148</b>	<b>527</b>	<b>79</b>	<b>754</b>	<b>931</b>	<b>6 307</b>	<b>1 957</b>	<b>595</b>
1 220 110	Östermalmshallen	369	5	15	0	27	33	219	46	24
1 220 120	Dramatiska Teatern	451	10	18	5	25	27	263	86	17
1 220 130	Östermalmstorg	2 889	34	130	23	190	257	1 590	526	139
1 220 140	Skvalberget	445	5	15	0	10	26	271	84	34
1 220 150	Tyskbagarområdet	4 266	62	220	26	274	358	2 382	719	225
1 220 160	Hedvig Eleonora Kyrka	1 096	18	46	6	76	97	622	181	50
1 220 170	Kronkvarnen	1 782	16	83	17	152	133	960	315	106
<b>12301</b>	OSCARS KYRKA	<b>16 232</b>	<b>167</b>	<b>710</b>	<b>148</b>	<b>1 253</b>	<b>1 402</b>	<b>8 145</b>	<b>3 258</b>	<b>1 149</b>
1 230 110	Karlaplan	1 287	11	48	15	116	122	527	338	110
1 230 120	Historiska Museet	2 923	36	154	25	172	257	1 561	527	191
1 230 130	Strandvägen	4 615	66	219	48	353	389	2 521	821	198
1 230 140	Oscarskyrkan	2 353	20	94	20	172	211	1 086	546	204
1 230 150	Garnisonen	16	0	0	0	0	0	14	0	0
1 230 161	Gustav Adolfskyrkan V	2 639	20	93	17	201	227	1 218	595	268
1 230 162	Gustav Adolfskyrkan Ö	2 391	14	101	23	238	195	1 214	428	178
1 230 170	Diplomatstaden	8	0	0	0	0	0	5	5	0

1) stadsdelen (redovisn-området) ENGELBREKTS KYRKA exkl basområdet Roslagstull i SDN 9

Omr-kod	Stadsdelsomr/SDN-del	Folkm	Folkmängd 2019 - 12 - 31 i åldern							
5-7 siffror	STADSDEL/Basområde	totalt	0 år	1 - 5	6	7-15	16-24	25-64	65-79	80- år
	<b><u>SDN-del 10.2 Djurgårdslandet</u></b>	<b><u>41 334</u></b>	<b><u>496</u></b>	<b><u>2 180</u></b>	<b><u>361</u></b>	<b><u>2 582</u></b>	<b><u>4 762</u></b>	<b><u>24 459</u></b>	<b><u>4 817</u></b>	<b><u>1 677</u></b>
12102	TEKNISKA HÖGSKOLAN	4 843	33	176	23	249	924	2 984	324	130
1 210 210	Roslagstulls Sjukhus	1 991	14	88	10	171	208	1 196	212	92
1 210 220	Östra Station	1 933	16	52	11	66	357	1 288	105	38
1 210 231	Lill-Jansskogen Ö	0	0	0	0	0	0	0	0	0
1 210 232	Lill-Jansskogen V	917	5	36	0	12	359	498	7	0
12103	UNIVERSITETET	4 074	26	120	8	123	1 078	2 511	166	42
1 210 320	Ekhagen	3 839	25	109	8	99	1 056	2 387	117	38
1 210 330	Frescati	53	0	0	0	5	5	32	9	5
1 210 340	Albano	33	0	5	0	0	0	26	0	0
1 210 350	Stora Skuggan	149	0	6	0	18	18	66	39	0
12104	HJORTHAGEN-VÄRTAHAMNEN	9 039	186	880	137	677	634	5 799	612	114
1 210 410	Centrala Hjorthagen	2 347	20	100	18	148	157	1 577	258	69
1 210 421	Storängstorget	2 418	57	290	43	182	235	1 499	97	15
1 210 422	Husarviksparken	3 907	103	463	73	333	220	2 446	242	27
1 210 423	Ropsten	350	6	27	5	14	22	261	15	0
1 210 431	Norra Hamnvägen	14	0	0	0	0	0	14	0	0
1 210 432	Södra Hamnvägen	5	0	0	0	0	0	0	0	0
12302	DJURGÅRDEN	866	7	34	13	79	74	413	180	66
1 230 210	Djurgårdsstaden	452	5	12	6	32	37	222	105	34
1 230 220	Södra Djurgården	414	5	22	7	47	37	191	75	32
12303	GÅRDET	22 512	244	970	180	1 454	2 052	12 752	3 535	1 325
1 230 300	Hästgardet	2 294	22	130	32	247	186	1 163	364	150
1 230 310	Olaus Petri Kyrka	3 907	46	168	23	250	279	2 144	711	286
1 230 320	Tessinparken	4 064	40	162	32	231	288	2 202	817	292
1 230 330	Smedsbacken	5 842	61	156	32	220	707	3 679	743	244
1 230 340	Fågelberget	0	0	0	0	0	0	0	0	0
1 230 350	Kampementsbacken	2 052	11	54	12	124	208	997	416	230
1 230 360	Öregrundsgatan	2 697	33	139	23	210	261	1 553	367	111
1 230 370	Tegeludden	1 540	30	150	26	157	108	962	98	9
1 230 380	Frihamnen	5	0	0	0	0	0	0	0	0
1 230 390	Ladugårdsgärdet	113	0	11	0	15	14	50	19	5

Omr-kod	STADSDEL	Folkm	Folkmängd 2019 - 12 - 31 i åldern							
5-7 siffror	STADSDEL/Basområde	totalt	0 år	1 - 5	6	7-15	16-24	25-64	65-79	80- år

## **12. Södermalm** **131 124 1 439 6 516 1 199 10 180 9 909 77 888 18 874 5 119**

<b><u>SDN-del 12.1 Storkyrkan-Mariatorget</u></b>		<b><u>18 206</u></b>	<b><u>180</u></b>	<b><u>796</u></b>	<b><u>159</u></b>	<b><u>1 272</u></b>	<b><u>1 353</u></b>	<b><u>10 675</u></b>	<b><u>3 087</u></b>	<b><u>684</u></b>
<b>10101</b>	STORKYRKAN	<b>3 127</b>	<b>21</b>	<b>93</b>	<b>22</b>	<b>237</b>	<b>283</b>	<b>1 731</b>	<b>616</b>	<b>124</b>
1 010 110	Tre Kronor	23	0	0	0	0	5	10	5	0
1 010 120	Skeppsbron	449	0	10	5	32	45	270	73	16
1 010 130	Munkbron	1 156	14	54	12	90	116	660	191	19
1 010 140	Stortorget	1 499	7	29	7	113	118	791	347	87

<b>14101</b>	MARIATORGET	<b>15 079</b>	<b>159</b>	<b>703</b>	<b>137</b>	<b>1 035</b>	<b>1 070</b>	<b>8 944</b>	<b>2 471</b>	<b>560</b>
1 410 110	Mariaberget	2 736	31	108	15	130	189	1 679	485	99
1 410 120	Maria Kyrka	3 659	39	156	37	249	243	2 115	662	158
1 410 130	Swedenborgsgatan	5 410	53	264	54	385	384	3 226	839	205
1 410 140	Gullfjärdsplan	1 518	16	61	10	116	124	847	284	60
1 410 150	Bergsgruvan	1 756	20	114	21	155	130	1 077	201	38

<b><u>SDN-del 12.2 Centrala Högalid</u></b>		<b><u>27 612</u></b>	<b><u>298</u></b>	<b><u>1 338</u></b>	<b><u>218</u></b>	<b><u>1 695</u></b>	<b><u>1 838</u></b>	<b><u>16 796</u></b>	<b><u>4 087</u></b>	<b><u>1 342</u></b>
<b>14201</b>	NORRA HÖGALID	<b>14 075</b>	<b>161</b>	<b>626</b>	<b>91</b>	<b>676</b>	<b>854</b>	<b>9 128</b>	<b>1 893</b>	<b>646</b>
1 420 110	Högalidskyrkan	5 261	85	307	38	334	284	3 249	699	265
1 420 120	Skinnaviksringen	2 461	21	87	11	86	157	1 660	328	111
1 420 130	Ludvigsberg	1 207	14	55	19	98	76	596	252	97
1 420 140	Bergsund	5 146	41	177	23	158	337	3 623	614	173

<b>14202</b>	MELLERSTA HÖGALID	<b>11 003</b>	<b>112</b>	<b>589</b>	<b>103</b>	<b>822</b>	<b>837</b>	<b>6 421</b>	<b>1 612</b>	<b>507</b>
1 420 210	Hornstull	4 556	50	214	44	361	363	2 537	696	291
1 420 220	Bysistäppan	2 088	22	119	17	150	152	1 209	338	81
1 420 230	Södra Nämndhuset	2 153	17	118	21	119	139	1 405	287	47
1 420 240	Zinkensdamm	2 206	23	138	21	192	183	1 270	291	88

<b>14204</b>	REIMERSHOLME-LÅNGHOLMEN	<b>2 534</b>	<b>25</b>	<b>123</b>	<b>24</b>	<b>197</b>	<b>147</b>	<b>1 247</b>	<b>582</b>	<b>189</b>
1 420 410	Långholmen	156	0	10	0	16	11	80	36	0
1 420 420	Reimersholme	2 378	25	113	22	181	136	1 167	546	188

<b><u>SDN-del 12.3 S:a Station - V:a Katarina</u></b>		<b><u>23 475</u></b>	<b><u>201</u></b>	<b><u>978</u></b>	<b><u>174</u></b>	<b><u>1 720</u></b>	<b><u>1 988</u></b>	<b><u>13 528</u></b>	<b><u>3 628</u></b>	<b><u>1 258</u></b>
<b>14102</b>	SÖDRA STATION	<b>4 713</b>	<b>51</b>	<b>229</b>	<b>37</b>	<b>445</b>	<b>420</b>	<b>2 572</b>	<b>798</b>	<b>161</b>
1 410 210	Södra Station Väst	1 884	20	101	18	206	177	1 038	269	55
1 410 220	Södra Station Öst	2 829	31	128	19	239	243	1 534	529	106
<b>14203</b>	SÖDRA HÖGALID	<b>4 322</b>	<b>31</b>	<b>206</b>	<b>36</b>	<b>377</b>	<b>347</b>	<b>2 340</b>	<b>696</b>	<b>289</b>
1 420 310	Södersjukhuset	469	0	15	5	27	55	303	56	7
1 420 320	Tanto	1 359	10	68	11	118	83	637	273	159
1 420 330	Sköldgatan Syd	1 355	10	64	8	113	118	830	188	24
1 420 350	Tantolunden	93	5	9	0	21	13	43	0	0
1 420 360	Sköldgatan Nord	1 046	7	50	10	98	78	527	177	99

Omr-kod 5-7 siffror	Stadsdelsomr/SDN-del STADSDEL/Basområde	Folkm totalt	Folkmängd 2019 - 12 - 31 i åldern							
			0 år	1 - 5	6	7-15	16-24	25-64	65-79	80- år
<b>14301</b>	<b>VÄSTRA KATARINA</b>	<b>14 440</b>	<b>119</b>	<b>543</b>	<b>101</b>	<b>898</b>	<b>1 221</b>	<b>8 616</b>	<b>2 134</b>	<b>808</b>
1 430 120	Västra Åsö	1 838	5	53	9	98	279	939	348	108
1 430 130	Blekingetäppan	2 570	32	116	28	173	218	1 572	346	85
1 430 140	Helgalunden	4 866	45	178	32	306	351	2 895	676	383
1 430 150	Eriksdal	2 088	16	65	9	79	104	1 360	378	77
1 430 160	Åsötorget	1 443	12	60	11	94	114	1 000	132	20
1 430 170	Skanstull	0	0	0	0	0	0	0	0	0
1 430 180	Rosenlund	1 635	10	71	12	148	155	850	254	135
<b><u>SDN-del 13.1 Ö:a Katarina</u></b>		<b><u>21 484</u></b>	<b><u>264</u></b>	<b><u>963</u></b>	<b><u>204</u></b>	<b><u>1 460</u></b>	<b><u>1 723</u></b>	<b><u>13 338</u></b>	<b><u>2 940</u></b>	<b><u>592</u></b>
<b>14302</b>	<b>ÖSTRA KATARINA</b>	<b>21 484</b>	<b>264</b>	<b>963</b>	<b>204</b>	<b>1 460</b>	<b>1 723</b>	<b>13 338</b>	<b>2 940</b>	<b>592</b>
1 430 210	Mosebacke	2 231	31	91	26	141	199	1 372	309	62
1 430 220	Östra Åsö	5 536	67	236	50	385	490	3 482	697	129
1 430 230	Katarina Kyrka	2 488	24	109	24	177	191	1 447	441	75
1 430 240	Bjurholmsplan	6 017	78	286	55	374	472	3 836	771	145
1 430 250	Nytorget	5 206	64	241	49	383	371	3 199	718	181
1 430 260	Stadsgården	6	0	0	0	0	0	0	5	0
<b><u>SDN-del 13.2 Sofia</u></b>		<b><u>40 347</u></b>	<b><u>496</u></b>	<b><u>2 441</u></b>	<b><u>444</u></b>	<b><u>4 033</u></b>	<b><u>3 007</u></b>	<b><u>23 551</u></b>	<b><u>5 132</u></b>	<b><u>1 243</u></b>
<b>14401</b>	<b>NORRA SOFIA</b>	<b>8 230</b>	<b>88</b>	<b>358</b>	<b>59</b>	<b>550</b>	<b>666</b>	<b>5 090</b>	<b>1 133</b>	<b>286</b>
1 440 110	Ersta	922	7	32	5	59	104	514	159	42
1 440 120	Sofia Kyrka	7 306	81	326	54	491	562	4 574	974	244
1 440 130	Masthamnen	0	0	0	0	0	0	0	0	0
<b>14402</b>	<b>SÖDRA SOFIA</b>	<b>12 349</b>	<b>138</b>	<b>660</b>	<b>126</b>	<b>1 154</b>	<b>931</b>	<b>6 540</b>	<b>2 157</b>	<b>643</b>
1 440 210	Tullgården	1 316	14	56	8	67	95	859	186	31
1 440 220	Vita Bergen	3 238	40	144	41	261	255	1 957	426	114
1 440 230	Blecktorner	2 412	27	106	17	191	162	1 384	406	119
1 440 240	Vintertullen	1 974	33	173	29	299	186	778	335	141
1 440 250	Barnängen	2 173	21	135	20	202	124	954	538	179
1 440 260	Mjårdgränd	1 236	5	46	11	134	109	608	266	59
<b>14403</b>	<b>SÖDRA HAMMARBYHAMNEN</b>	<b>19 768</b>	<b>270</b>	<b>1 423</b>	<b>259</b>	<b>2 329</b>	<b>1 410</b>	<b>11 921</b>	<b>1 842</b>	<b>314</b>
1 440 311	Danviksklippan	2 612	45	150	30	238	169	1 550	363	67
1 440 312	Sickla Udde	5 318	62	381	79	672	357	3 217	490	60
1 440 321	Luma	6 961	89	488	82	858	538	4 181	597	128
1 440 322	Mårtensdal	4 877	74	404	68	561	346	2 973	392	59

Omr-kod 5-7 siffror	Stadsdelsomr/SDN-del STADSDEL/Basområde	Folkm totalt	Folkmängd 2019 - 12 - 31 i åldern							
			0 år	1 - 5	6	7-15	16-24	25-64	65-79	80- år
<b>14. Enskede - Årsta - Vantör</b>		<b>102 828</b>	<b>1 324</b>	<b>6 615</b>	<b>1 228</b>	<b>10 466</b>	<b>9 458</b>	<b>61 084</b>	<b>9 316</b>	<b>3 337</b>
	<b><u>SDN-del 14.1 Norra Enskede-Årsta</u></b>	<b><u>32 360</u></b>	<b><u>478</u></b>	<b><u>2 019</u></b>	<b><u>324</u></b>	<b><u>2 564</u></b>	<b><u>2 513</u></b>	<b><u>20 373</u></b>	<b><u>3 102</u></b>	<b><u>987</u></b>
<b>21210</b>	<b>ÖSTBERGA</b>	<b>5 812</b>	<b>69</b>	<b>386</b>	<b>67</b>	<b>606</b>	<b>638</b>	<b>3 356</b>	<b>520</b>	<b>170</b>
2 121 021	Östbergahöjden	5 738	68	379	67	606	632	3 298	519	169
2 121 022	Östbergavägen	0	0	0	0	0	0	0	0	0
2 121 060	Årsta Partihallar	74	0	7	0	0	6	58	0	0
<b>21406</b>	<b>JOHANNESHÖV</b>	<b>7 046</b>	<b>83</b>	<b>339</b>	<b>42</b>	<b>400</b>	<b>623</b>	<b>4 673</b>	<b>707</b>	<b>179</b>
2 140 620	Gullmarsplan	3 125	34	145	15	117	220	2 104	396	94
2 140 630	Skärmarbrink	3 372	38	105	12	108	330	2 386	308	85
2 140 660	Slakthuset	549	11	89	15	175	73	183	5	0
<b>21408</b>	<b>ÅRSTA</b>	<b>19 502</b>	<b>326</b>	<b>1 294</b>	<b>215</b>	<b>1 558</b>	<b>1 252</b>	<b>12 344</b>	<b>1 875</b>	<b>638</b>
2 140 820	Skanskvarn	5 011	84	316	55	388	327	3 215	502	124
2 140 830	Årsta Centrum	6 982	126	434	73	510	407	4 550	646	236
2 140 840	Årsta Gård	4 634	80	334	51	360	268	3 001	410	130
2 140 850	Valla Gärde	2 875	36	210	36	300	250	1 578	317	148
	<b><u>SDN-del 14.2 Södra Enskede-Årsta</u></b>	<b><u>26 136</u></b>	<b><u>313</u></b>	<b><u>1 717</u></b>	<b><u>340</u></b>	<b><u>3 349</u></b>	<b><u>2 525</u></b>	<b><u>14 554</u></b>	<b><u>2 514</u></b>	<b><u>824</u></b>
<b>21401</b>	<b>ENSKEDEFÄLTET</b>	<b>1 604</b>	<b>20</b>	<b>121</b>	<b>24</b>	<b>261</b>	<b>141</b>	<b>835</b>	<b>184</b>	<b>18</b>
2 140 120	Östra Enskedefältet	1 425	12	96	22	246	137	720	174	18
2 140 160	Västra Enskedefältet	179	8	25	0	15	5	115	10	0
<b>21402</b>	<b>ENSKEDE GÅRD</b>	<b>3 250</b>	<b>26</b>	<b>178</b>	<b>38</b>	<b>384</b>	<b>272</b>	<b>1 845</b>	<b>433</b>	<b>74</b>
2 140 210	Västra Enskede Gård	2 531	15	130	33	299	203	1 459	338	54
2 140 220	Trädsolan	719	11	48	5	85	69	386	95	20
<b>21403</b>	<b>GAMLA ENSKEDE</b>	<b>11 284</b>	<b>127</b>	<b>742</b>	<b>157</b>	<b>1 455</b>	<b>1 251</b>	<b>6 103</b>	<b>1 057</b>	<b>392</b>
2 140 320	Enskede Kyrka	3 291	30	215	45	450	323	1 823	341	64
2 140 330	Svampvägen	1 751	12	102	23	246	272	821	213	62
2 140 340	Sandsborg	1 421	18	77	17	96	133	940	109	31
2 140 350	Dalen	4 821	67	348	72	663	523	2 519	394	235
2 150 401	Blåsut <sup>2</sup>	1 517	31	126	15	111	93	1 000	122	19
<b>21304</b>	<b>STUREBY</b>	<b>8 481</b>	<b>109</b>	<b>550</b>	<b>106</b>	<b>1 138</b>	<b>768</b>	<b>4 771</b>	<b>718</b>	<b>321</b>
2 130 420	Bäckaskiftsvägen	2 311	47	133	24	230	214	1 435	176	52
2 130 430	Östra Stureby	3 105	20	188	41	486	284	1 529	345	212
2 130 440	Västra Stureby	3 065	42	229	41	422	270	1 807	197	57

2) Blåsut ligger geografiskt i stadsdelen Hammarbyhöjden, men dess befolkning räknas till Södra Enskede-Årsta



Omr-kod 5-7 siffror	Stadsdelsomr/SDN-del STADSDEL/Basområde	Folkm totalt	Folkmängd 2019 - 12 - 31 i åldern							
			0 år	1 - 5	6	7-15	16-24	25-64	65-79	80- år
	<b><u>SDN-del 20.1 Norra Vantör</u></b>	<b><u>22 351</u></b>	<b><u>246</u></b>	<b><u>1 345</u></b>	<b><u>282</u></b>	<b><u>2 090</u></b>	<b><u>2 059</u></b>	<b><u>13 409</u></b>	<b><u>2 122</u></b>	<b><u>798</u></b>
<b>21301</b>	BANDHAGEN	<b>6 630</b>	<b>92</b>	<b>387</b>	<b>82</b>	<b>514</b>	<b>544</b>	<b>4 177</b>	<b>619</b>	<b>215</b>
<b>21302</b>	HÖGDALEN	<b>10 054</b>	<b>112</b>	<b>568</b>	<b>104</b>	<b>742</b>	<b>923</b>	<b>6 177</b>	<b>991</b>	<b>437</b>
2 130 210	Högdalens Centrum	1 243	18	60	13	80	140	813	96	23
2 130 220	Östra Högdalen	3 941	41	220	40	262	341	2 530	385	122
2 130 230	Västra Högdalen	788	7	46	11	95	72	348	103	106
2 130 240	Skebokvarnsvägen	4 060	46	240	40	303	368	2 472	405	186
2 130 260	Högdalens Industriomr	22	0	0	0	0	0	14	0	0
<b>21305</b>	ÖRBY	<b>5 667</b>	<b>42</b>	<b>390</b>	<b>96</b>	<b>834</b>	<b>592</b>	<b>3 055</b>	<b>512</b>	<b>146</b>
2 130 501	Örby N	1 841	15	114	21	185	200	1 079	184	43
2 130 502	Örby S	3 826	27	276	75	649	392	1 976	328	103
	<b><u>SDN-del 20.2 Södra Vantör</u></b>	<b><u>21 981</u></b>	<b><u>287</u></b>	<b><u>1 534</u></b>	<b><u>282</u></b>	<b><u>2 463</u></b>	<b><u>2 361</u></b>	<b><u>12 748</u></b>	<b><u>1 578</u></b>	<b><u>728</u></b>
<b>21303</b>	RÅGSVED	<b>11 878</b>	<b>161</b>	<b>811</b>	<b>152</b>	<b>1 288</b>	<b>1 300</b>	<b>6 997</b>	<b>830</b>	<b>339</b>
2 130 320	Rågsveds Torg	5 098	83	362	66	502	528	2 945	395	217
2 130 330	Bjursätra	5 296	67	360	73	579	558	3 201	355	103
2 130 340	Snösätra	1 484	11	89	13	207	214	851	80	19
<b>21306</b>	HAGSÄTRA	<b>10 103</b>	<b>126</b>	<b>723</b>	<b>130</b>	<b>1 175</b>	<b>1 061</b>	<b>5 751</b>	<b>748</b>	<b>389</b>
2 130 620	Hagsätra Torg	7 426	83	501	96	860	822	4 318	531	215
2 130 630	Ormkärr	2 677	43	222	34	315	239	1 433	217	174

Omr-kod 5-7 siffror	Stadsdelsomr/SDN-del STADSDEL/Basområde	Folkm totalt	Folkmängd 201 - 12 - 31 i åldern							
			0 år	1 - 5	6	7-15	16-24	25-64	65-79	80- år
<b>15. Skarpnäck</b>		<b>46 467</b>	<b>632</b>	<b>2 965</b>	<b>571</b>	<b>4 816</b>	<b>3 822</b>	<b>27 583</b>	<b>4 733</b>	<b>1 345</b>
	<b><u>SDN-del 15.1 Norra Skarpnäck</u></b>	<b><u>32 332</u></b>	<b><u>475</u></b>	<b><u>2 011</u></b>	<b><u>365</u></b>	<b><u>2 902</u></b>	<b><u>2 479</u></b>	<b><u>19 980</u></b>	<b><u>3 137</u></b>	<b><u>983</u></b>
21501	BJÖRKHAGEN	6 727	122	397	81	648	465	4 188	648	178
21504	HAMMARBYHÖJDEN <sup>2</sup>	8 880	126	448	85	536	613	6 029	771	272
2 150 402	Östra Hammarbyhöjden	8 880	126	448	85	536	613	6 029	771	272
21505	KÄRRTORP	4 908	75	346	53	470	382	2 803	594	185
21508	BAGARMOSSEN	11 817	152	820	146	1 248	1 019	6 960	1 124	348
2 150 820	Lagaplan	7 936	115	572	92	712	567	4 897	725	256
2 150 830	Södra Bagarmossen	1 186	12	98	29	211	113	583	116	24
2 150 840	Norra Bagarmossen	2 695	25	150	25	325	339	1 480	283	68
	<b><u>SDN-del 15.2 Södra Skarpnäck</u></b>	<b><u>14 135</u></b>	<b><u>157</u></b>	<b><u>954</u></b>	<b><u>206</u></b>	<b><u>1 914</u></b>	<b><u>1 343</u></b>	<b><u>7 603</u></b>	<b><u>1 596</u></b>	<b><u>362</u></b>
21502	ENSKEDEDALEN	2 804	36	166	48	412	253	1 465	314	110
21507	SKARPNÄCKS GÅRD	11 232	120	784	157	1 499	1 071	6 078	1 272	251
2 150 720	Pungpinan	2 211	18	182	48	431	182	1 052	261	37
2 150 731	Skarpnäcksfältet Ö	4 715	58	351	62	530	361	2 670	550	133
2 150 732	Skarpnäcksfältet V	3 973	41	221	44	498	485	2 202	404	78
2 150 740	Skarpa By	333	5	30	5	40	43	154	57	5
21503	FLATEN	11	0	0	0	0	5	5	0	0
21506	ORHEM	67	0	0	0	0	10	46	8	0
21509	SKRUBBA	21	0	5	0	0	6	9	0	0

2) Stadsdelen Hammarbyhöjden exkl basområdet Blåsut, vars befolkning räknas till SDN-del 14.2 Södra Enskede-Årsta

Omr-kod 5-7 siffror	Stadsdelsomr/SDN-del Basområde	Folkm totalt	Folkmängd 2019 - 12 - 31 i åldern							
			0 år	1 - 5	6	7-15	16-24	25-64	65-79	80- år
<b>18. Farsta</b>		<b>59 523</b>	<b>713</b>	<b>3 912</b>	<b>799</b>	<b>6 394</b>	<b>5 454</b>	<b>32 876</b>	<b>6 467</b>	<b>2 908</b>
	<b><u>SDN-del 18.1 Norra Farsta</u></b>	<b><u>34 247</u></b>	<b><u>411</u></b>	<b><u>2 282</u></b>	<b><u>467</u></b>	<b><u>3 794</u></b>	<b><u>3 017</u></b>	<b><u>19 188</u></b>	<b><u>3 642</u></b>	<b><u>1 446</u></b>
<b>21605</b>	GUBBÄNGEN	<b>5 848</b>	<b>74</b>	<b>340</b>	<b>69</b>	<b>514</b>	<b>469</b>	<b>3 673</b>	<b>548</b>	<b>161</b>
2 160 520	Gubbängstorget	5 085	72	298	52	387	396	3 238	497	145
2 160 530	Gubbängens Gård	763	0	42	17	127	73	435	51	16
<b>21606</b>	HÖKARÄNGEN	<b>9 879</b>	<b>118</b>	<b>584</b>	<b>123</b>	<b>940</b>	<b>848</b>	<b>5 815</b>	<b>1 099</b>	<b>352</b>
2 160 620	Västra Hökarängen	5 533	58	302	59	520	503	3 315	626	150
2 160 630	Söndagsvägen	1 877	26	134	32	200	151	1 049	202	83
2 160 640	Lingvägen	2 469	34	148	32	220	194	1 451	271	119
<b>21608</b>	SKÖNDAL	<b>10 212</b>	<b>125</b>	<b>848</b>	<b>171</b>	<b>1 352</b>	<b>886</b>	<b>5 063</b>	<b>1 064</b>	<b>703</b>
2 160 820	Bagarfruvägen	4 263	48	262	48	487	365	2 270	533	250
2 160 830	Västra Sköndal	2 033	25	149	38	278	216	1 075	185	67
2 160 840	Norra Sköndal	1 079	7	61	17	155	124	487	136	92
2 160 850	Stora Sköndal	2 837	45	376	68	432	181	1 231	210	294
<b>21609</b>	SVEDMYRA	<b>3 602</b>	<b>51</b>	<b>232</b>	<b>44</b>	<b>397</b>	<b>285</b>	<b>2 167</b>	<b>320</b>	<b>106</b>
2 160 920	Södra Svedmyra	2 538	46	169	21	188	183	1 646	213	72
2 160 930	Norra Svedmyra	1 064	5	63	23	209	102	521	107	34
<b>21610</b>	TALLKROGEN	<b>4 706</b>	<b>43</b>	<b>278</b>	<b>60</b>	<b>591</b>	<b>529</b>	<b>2 470</b>	<b>611</b>	<b>124</b>
2 161 020	Norra Tallkrogen	2 021	19	128	22	221	161	1 118	291	61
2 161 030	Södra Tallkrogen	2 685	24	150	38	370	368	1 352	320	63

Omr-kod 5-7 siffror	Stadsdelsomr/SDN-del Basområde	Folkm totalt	Folkmängd 2019 - 12 - 31 i åldern							
			0 år	1 - 5	6	7-15	16-24	25-64	65-79	80- år
	<b><u>SDN-del 18.2 Södra Farsta</u></b>	<b><u>25 276</u></b>	<b><u>302</u></b>	<b><u>1 630</u></b>	<b><u>332</u></b>	<b><u>2 600</u></b>	<b><u>2 437</u></b>	<b><u>13 688</u></b>	<b><u>2 825</u></b>	<b><u>1 462</u></b>
<b>21601</b>	FAGERSJÖ	<b>2 963</b>	<b>44</b>	<b>231</b>	<b>43</b>	<b>392</b>	<b>315</b>	<b>1 625</b>	<b>227</b>	<b>86</b>
2 160 120	Havsörnstorget	2 277	36	187	35	281	250	1 276	159	53
2 160 130	Fagersjövägen	686	8	44	8	111	65	349	68	33
<b>21602</b>	FARSTA	<b>14 498</b>	<b>168</b>	<b>924</b>	<b>192</b>	<b>1 460</b>	<b>1 396</b>	<b>7 902</b>	<b>1 637</b>	<b>819</b>
2 160 210	Farsta Centrum	5	0	0	0	0	0	0	0	0
2 160 220	Södra Farsta	4 255	36	258	46	410	442	2 305	478	280
2 160 230	Västra Farsta	2 187	24	194	52	282	154	1 174	215	92
2 160 240	Östra Farsta	6 330	89	371	69	578	617	3 482	726	398
2 160 260	Norra Farsta	1 721	19	101	25	190	181	939	217	49
<b>21603</b>	FARSTA STRAND	<b>5 440</b>	<b>49</b>	<b>315</b>	<b>58</b>	<b>532</b>	<b>513</b>	<b>2 831</b>	<b>721</b>	<b>421</b>
2 160 320	Ullerudsbacken	4 285	36	211	41	420	411	2 290	585	291
2 160 330	Farsta Gård	1 155	13	104	17	112	102	541	136	130
<b>21604</b>	FARSTANÄSET	<b>0</b>	<b>0</b>	<b>0</b>	<b>0</b>	<b>0</b>	<b>0</b>	<b>0</b>	<b>0</b>	<b>0</b>
<b>21607</b>	LARSBODA	<b>2 375</b>	<b>41</b>	<b>160</b>	<b>39</b>	<b>216</b>	<b>213</b>	<b>1 330</b>	<b>240</b>	<b>136</b>
2 160 720	Västra Larsboda	2 133	36	145	34	172	187	1 216	212	131
2 160 760	Östra Larsboda	242	5	15	5	44	26	114	28	5

Omr-kod 5-7 siffror	Stadsdelsomr/SDN-del Basområde	Folkm totalt	Folkmängd 2019 - 12 - 31 i åldern							
			0 år	1 - 5	6	7-15	16-24	25-64	65-79	80- år
<b>21. Älvsjö</b>		<b>31 531</b>	<b>374</b>	<b>2 159</b>	<b>503</b>	<b>4 233</b>	<b>2 838</b>	<b>16 906</b>	<b>3 331</b>	<b>1 187</b>
	<b><u>SDN-del 21.1 Älvsjö</u></b>	<b><u>31 531</u></b>	<b><u>374</u></b>	<b><u>2 159</u></b>	<b><u>503</u></b>	<b><u>4 233</u></b>	<b><u>2 838</u></b>	<b><u>16 906</u></b>	<b><u>3 331</u></b>	<b><u>1 187</u></b>
<b>21202</b>	HERRÄNGEN	<b>3 895</b>	<b>26</b>	<b>251</b>	<b>75</b>	<b>782</b>	<b>380</b>	<b>1 876</b>	<b>414</b>	<b>91</b>
2 120 201	Herrängen V	2 591	17	168	51	518	255	1 249	274	59
2 120 202	Herrängen Ö	1 304	9	83	24	264	125	627	140	32
<b>21203</b>	LISEBERG	<b>1 502</b>	<b>17</b>	<b>61</b>	<b>20</b>	<b>150</b>	<b>116</b>	<b>626</b>	<b>301</b>	<b>211</b>
<b>21204</b>	LÅNGBRO	<b>7 835</b>	<b>71</b>	<b>510</b>	<b>136</b>	<b>1 262</b>	<b>631</b>	<b>3 884</b>	<b>985</b>	<b>356</b>
2 120 401	Långbro V	3 768	35	243	74	552	231	1 745	610	278
2 120 402	Långbro Ö	4 067	36	267	62	710	400	2 139	375	78
<b>21205</b>	LÅNGSJÖ	<b>3 004</b>	<b>22</b>	<b>228</b>	<b>70</b>	<b>560</b>	<b>287</b>	<b>1 481</b>	<b>284</b>	<b>72</b>
<b>21206</b>	SOLBERGA	<b>11 846</b>	<b>197</b>	<b>880</b>	<b>150</b>	<b>1 117</b>	<b>973</b>	<b>7 083</b>	<b>1 077</b>	<b>369</b>
2 120 620	Norra Solberga	6 073	87	416	80	567	467	3 676	618	162
2 120 630	Västra Solberga	605	0	34	12	113	63	317	54	12
2 120 660	Södra Solberga	5 168	110	430	58	437	443	3 090	405	195
<b>21208</b>	ÄLVSJÖ	<b>1 473</b>	<b>11</b>	<b>102</b>	<b>21</b>	<b>167</b>	<b>243</b>	<b>824</b>	<b>84</b>	<b>21</b>
2 120 820	Västra Älvsjö	1 076	10	96	20	162	114	577	76	21
2 120 861	Östra Älvsjö: Ind-omr	93	0	0	0	0	5	85	5	0
2 120 862	Östra Älvsjö: Mässan	304	0	6	0	5	124	162	5	0
<b>21209</b>	ÖRBY SLOTT	<b>1 976</b>	<b>30</b>	<b>127</b>	<b>31</b>	<b>195</b>	<b>208</b>	<b>1 132</b>	<b>186</b>	<b>67</b>

Omr-kod	Stadsdelsomr/SDN-del	Folkm	Folkmängd 2019 - 12 - 31 i åldern							
5-7 siffror	Basområde	totalt	0 år	1 - 5	6	7-15	16-24	25-64	65-79	80- år
<b>22. Hägersten - Liljeholmen</b>		<b>91 728</b>	<b>1 539</b>	<b>6 385</b>	<b>1 158</b>	<b>8 264</b>	<b>6 830</b>	<b>55 969</b>	<b>8 897</b>	<b>2 686</b>
<b><u>SDN-del 22.1 Liljeholmen</u></b>		<b><u>52 187</u></b>	<b><u>978</u></b>	<b><u>3 841</u></b>	<b><u>645</u></b>	<b><u>4 240</u></b>	<b><u>3 567</u></b>	<b><u>33 349</u></b>	<b><u>4 494</u></b>	<b><u>1 073</u></b>
<b>21101</b>	ASPUDDEN	<b>9 063</b>	<b>151</b>	<b>627</b>	<b>94</b>	<b>806</b>	<b>536</b>	<b>5 770</b>	<b>886</b>	<b>193</b>
2 110 120	Sankt Sigfrid	5 108	91	388	53	434	283	3 374	397	88
2 110 130	Örnsberg Nord-Öst	1 491	27	101	17	155	84	938	137	32
2 110 140	Vinterviken	2 292	31	132	22	202	151	1 371	321	62
2 110 150	Örnsberg Syd-Öst	172	0	6	0	15	18	87	31	11
<b>21102</b>	GRÖNDAL	<b>9 133</b>	<b>153</b>	<b>693</b>	<b>127</b>	<b>766</b>	<b>593</b>	<b>5 416</b>	<b>1 110</b>	<b>275</b>
2 110 220	Östra Gröndal	7 891	140	601	107	650	475	4 829	853	236
2 110 230	Ekensberg	1 242	13	92	20	116	118	587	257	39
<b>21106</b>	LILJEHOLMEN	<b>15 946</b>	<b>352</b>	<b>1 413</b>	<b>227</b>	<b>1 408</b>	<b>1 087</b>	<b>9 765</b>	<b>1 345</b>	<b>349</b>
2 110 620	Nybohov	2 846	42	182	31	184	322	1 661	301	123
2 110 650	Liljeholmsberget	553	0	48	7	32	27	294	121	22
2 110 660	Lövholmen	2 123	51	178	22	137	98	1 272	242	123
2 110 670	Årstaäng	1 399	33	149	25	138	63	896	83	12
2 110 681	Nyboda Ö	9 021	224	856	142	917	577	5 638	598	69
2 110 682	Nyboda V	5	0	0	0	0	0	5	0	0
<b>21107</b>	MIDSOMMARKRANSEN	<b>11 710</b>	<b>227</b>	<b>785</b>	<b>135</b>	<b>835</b>	<b>768</b>	<b>7 992</b>	<b>779</b>	<b>189</b>
2 110 720	Svandammen	5 375	100	341	56	329	345	3 700	407	97
2 110 730	Fastlagsvägen	2 555	34	169	38	231	140	1 696	200	47
2 110 740	Telefonplan	2 705	54	137	17	184	200	1 932	137	44
2 110 760	Telefonfabriken	1 075	39	138	24	91	83	664	35	0
<b>21109</b>	VÄSTBERGA	<b>6 013</b>	<b>88</b>	<b>312</b>	<b>59</b>	<b>410</b>	<b>563</b>	<b>4 167</b>	<b>352</b>	<b>62</b>
2110920	Karusellvägen	1 571	22	70	7	68	208	1 044	126	26
2 110 930	Korpmossen	953	6	51	15	151	119	510	84	17
2 110 940	Hökmossen	1 532	19	49	13	73	122	1 151	88	17
2 110 960	Mikrofonvägen	1 831	41	140	24	115	106	1 358	45	0
2110970	Västberga Gård	52	0	0	0	0	0	44	7	0
2110980	Vretensborg	69	0	0	0	5	7	55	0	0
2110990	Upplagsvägen	5	0	0	0	0	0	5	0	0
2 110 370	Örnsberg Syd-Väst <sup>3</sup>	322	7	11	5	15	20	239	22	5

3) Örnsberg Syd-Väst ligger geografiskt i stadsdelen Hägersten, men befolkningen räknas till SDN-del Liljeholmen

Omr-kod	STADSDEL	Folkm	Folkmängd 2019 - 12 - 31 i åldern							
5-7 siffror	Basområde	totalt	0 år	1 - 5	6	7-15	16-24	25-64	65-79	80- år
	<b><u>SDN-del 23.1 Norra Hägersten</u></b>	<b><u>14 323</u></b>	<b><u>149</u></b>	<b><u>957</u></b>	<b><u>211</u></b>	<b><u>2 023</u></b>	<b><u>1 352</u></b>	<b><u>7 272</u></b>	<b><u>1 796</u></b>	<b><u>563</u></b>
<b>21103</b>	HÄGERSTEN <sup>3</sup>	<b>9 820</b>	<b>111</b>	<b>674</b>	<b>138</b>	<b>1 245</b>	<b>878</b>	<b>5 068</b>	<b>1 284</b>	<b>422</b>
2 110 310	Axelsbergs Torg	243	0	0	0	5	9	38	110	79
2 110 320	Klubbacken	1 149	8	46	5	55	94	737	156	50
2 110 330	Axelsberg Syd-Öst	1 272	18	99	19	146	123	672	150	45
2 110 340	Stensborg	1 220	7	70	25	182	143	633	123	37
2 110 350	Sankt Mickelsgatan	1 995	13	140	29	343	209	982	222	57
2 110 360	Örnsbergs Industriomr	1 279	36	166	23	223	45	683	84	19
2 110 380	Hägerstenshamnen	884	12	59	17	98	60	439	160	39
2 110 390	Axelsberg Nord	1 778	16	93	22	193	195	884	279	96
<b>21108</b>	MÄLARHÖJDEN	<b>4 503</b>	<b>38</b>	<b>283</b>	<b>73</b>	<b>778</b>	<b>474</b>	<b>2 204</b>	<b>512</b>	<b>141</b>
2 110 810	Norra Mälarhöjden	3 825	30	225	61	688	407	1 830	456	128
2 110 820	Gulddragaren	678	8	58	12	90	67	374	56	13
	<b><u>SDN-del 23.2 Södra Hägersten</u></b>	<b><u>25 218</u></b>	<b><u>412</u></b>	<b><u>1 587</u></b>	<b><u>302</u></b>	<b><u>2 001</u></b>	<b><u>1 911</u></b>	<b><u>15 348</u></b>	<b><u>2 607</u></b>	<b><u>1 050</u></b>
<b>21105</b>	HÄGERSTENSÅSEN	<b>7 743</b>	<b>131</b>	<b>433</b>	<b>85</b>	<b>567</b>	<b>587</b>	<b>5 101</b>	<b>662</b>	<b>177</b>
2 110 520	Norra Hägerstensåsen	2 038	35	115	17	110	128	1 417	180	36
2 110 530	Södra Hägerstensåsen	5 705	96	318	68	457	459	3 684	482	141
<b>21201</b>	FRUÄNGEN	<b>9 751</b>	<b>167</b>	<b>619</b>	<b>114</b>	<b>772</b>	<b>762</b>	<b>5 752</b>	<b>1 034</b>	<b>531</b>
<b>21207</b>	VÄSTERTORP	<b>7 724</b>	<b>114</b>	<b>535</b>	<b>103</b>	<b>662</b>	<b>562</b>	<b>4 495</b>	<b>911</b>	<b>342</b>
3) stadsdelen HÄGERSTEN exkl basområdet Örnsberg Syd-Väst										

Omr-kod 5-7 siffror	STADSDEL Basområde	Folkm totalt	Folkmängd 2019 - 12 - 31 i åldern							
			0 år	1 - 5	6	7-15	16-24	25-64	65-79	80- år
<b>24. Skärholmen</b>		<b>37 818</b>	<b>465</b>	<b>2 441</b>	<b>461</b>	<b>4 431</b>	<b>4 422</b>	<b>20 424</b>	<b>3 622</b>	<b>1 552</b>
	<b><u>SDN-del 24.1 Skärholmen</u></b>	<b><u>37 818</u></b>	<b><u>465</u></b>	<b><u>2 441</u></b>	<b><u>461</u></b>	<b><u>4 431</u></b>	<b><u>4 422</u></b>	<b><u>20 424</u></b>	<b><u>3 622</u></b>	<b><u>1 552</u></b>
<b>21701</b>	<b>BREDÄNG</b>	<b>10 848</b>	<b>130</b>	<b>680</b>	<b>129</b>	<b>1 218</b>	<b>1 264</b>	<b>6 071</b>	<b>960</b>	<b>396</b>
2 170 120	Bredängs Allé	9 302	119	615	110	1 034	992	5 287	823	322
2 170 130	Yttre Bredäng	1 546	11	65	19	184	272	784	137	74
2 170 160	Södra Bredäng	0	0	0	0	0	0	0	0	0
<b>21702</b>	<b>SÄTRA</b>	<b>7 745</b>	<b>99</b>	<b>513</b>	<b>97</b>	<b>906</b>	<b>820</b>	<b>4 072</b>	<b>824</b>	<b>414</b>
2 170 220	Sätra Torg	5 883	74	384	74	635	626	3 144	643	303
2 170 230	Norra Sättra	1 855	25	129	23	271	193	923	180	111
2 170 260	Södra Sättra	7	0	0	0	0	0	5	0	0
<b>21703</b>	<b>SKÄRHOLMEN</b>	<b>8 962</b>	<b>91</b>	<b>549</b>	<b>92</b>	<b>1 041</b>	<b>1 105</b>	<b>4 652</b>	<b>966</b>	<b>466</b>
2 170 310	Skärholmens Centrum	1 131	13	74	7	92	106	539	140	160
2 170 321	Skärholmens Gård	840	5	41	13	104	121	435	83	38
2 170 322	Mellersta Skärholmen	5 808	61	362	55	687	710	3 093	624	216
2 170 330	Södra Skärholmen	1 183	12	72	17	158	168	585	119	52
<b>21704</b>	<b>VÅRBERG</b>	<b>10 263</b>	<b>145</b>	<b>699</b>	<b>143</b>	<b>1 266</b>	<b>1 233</b>	<b>5 629</b>	<b>872</b>	<b>276</b>
2 170 420	Östra Vårberg	8 329	131	586	119	1 043	968	4 709	601	172
2 170 430	Västra Vårberg	1 934	14	113	24	223	265	920	271	104
	<b>På kommunen skrivna</b>	<b>2 648</b>	<b>15</b>	<b>56</b>	<b>17</b>	<b>86</b>	<b>168</b>	<b>2 080</b>	<b>201</b>	<b>25</b>



**Tabell 3 Folkmängd 2019-12-31 områdesvis**

Kod	Benämning	Folkm	Folkmängd 2019 - 12 - 31 i åldern							
		totalt	0 år	1 - 5	6	7-15	16-24	25-64	65-79	80- år
<b>0</b>	<b>HELA STADEN</b>	<b>974 073</b>	<b>12 660</b>	<b>59 132</b>	<b>11 156</b>	<b>93 333</b>	<b>88 576</b>	<b>562 950</b>	<b>110 580</b>	<b>35 686</b>
<b>1</b>	<b>INRE STADEN</b>	<b>354 077</b>	<b>4 573</b>	<b>18 070</b>	<b>3 056</b>	<b>25 155</b>	<b>28 482</b>	<b>211 242</b>	<b>49 146</b>	<b>14 353</b>
10	GAMLA STAN-CITYOMRÅDET	5 266	38	170	35	375	448	3 083	924	193
101	<i>Stockholms domkyrkodistrikt</i>	5 266	38	170	35	375	448	3 083	924	193
<b>10101</b>	<b>Storkyrkan</b>	<b>3 127</b>	<b>21</b>	<b>93</b>	<b>22</b>	<b>237</b>	<b>283</b>	<b>1 731</b>	<b>616</b>	<b>124</b>
1010110	Tre Kronor	23	0	0	0	0	5	10	5	0
1010120	Skeppsbron	449	0	10	5	32	45	270	73	16
1010130	Munkbron	1 156	14	54	12	90	116	660	191	19
1010140	Stortorget	1 499	7	29	7	113	118	791	347	87
<b>10102</b>	<b>Klara</b>	<b>1 869</b>	<b>14</b>	<b>71</b>	<b>12</b>	<b>123</b>	<b>135</b>	<b>1 171</b>	<b>280</b>	<b>63</b>
1010201	Centralstationen N	238	0	5	0	7	5	114	82	23
1010202	Centralstationen S	0	0	0	0	0	0	0	0	0
1010210	Tegelbacken	296	5	16	0	17	26	181	41	12
1010220	Klara Kyrka	155	0	5	0	8	10	84	34	15
1010230	Centralposten	428	5	18	5	40	35	277	46	6
1010240	Oscarsteatern	162	0	5	0	5	13	116	21	0
1010250	Brunkeberg	183	0	7	0	21	12	122	16	0
1010260	Hötorgscity	34	0	0	0	0	5	27	0	0
1010270	Hötorget	30	0	0	0	5	0	20	5	0
1010280	Sergels Torg	0	0	0	0	0	0	0	0	0
1010290	Oxtorget	343	5	15	0	21	30	230	35	5
<b>10103</b>	<b>Jakob</b>	<b>270</b>	<b>5</b>	<b>6</b>	<b>0</b>	<b>15</b>	<b>30</b>	<b>181</b>	<b>28</b>	<b>6</b>
1010310	Norrländsgatan	189	5	5	0	8	22	135	15	0
1010320	Gallerian	0	0	0	0	0	0	0	0	0
1010330	Norrmalmstorg	5	0	0	0	0	0	5	0	0
1010340	Kungsträdgården	13	0	0	0	0	0	10	0	0
1010350	Blasieholmen	5	0	0	0	0	0	0	0	0
1010360	Skeppsholmen	60	0	0	0	7	7	31	10	5

Kod	Benämning	Folkm	Folkmängd 2019 - 12 - 31 i åldern							
		totalt	0 år	1 - 5	6	7-15	16-24	25-64	65-79	80- år
<b>11</b>	<b>VASASTADSOMRÅDET</b>	<b>68 158</b>	<b>1 095</b>	<b>3 723</b>	<b>563</b>	<b>4 743</b>	<b>5 364</b>	<b>41 657</b>	<b>8 665</b>	<b>2 348</b>
111	Stockholms Sankt Johannes	12 269	185	681	115	803	866	7 451	1 630	538
<b>11101</b>	<b>Södra Johannes</b>	<b>2 141</b>	<b>32</b>	<b>113</b>	<b>14</b>	<b>116</b>	<b>166</b>	<b>1 267</b>	<b>331</b>	<b>102</b>
1110111	Brunnsgatan N	422	5	18	0	24	42	282	47	0
1110112	Brunnsgatan S	517	8	25	5	29	21	249	125	56
1110120	Johannes Kyrka	1 202	19	70	8	63	103	736	159	44
<b>11102</b>	<b>Norra Johannes</b>	<b>10 128</b>	<b>153</b>	<b>568</b>	<b>101</b>	<b>687</b>	<b>700</b>	<b>6 184</b>	<b>1 299</b>	<b>436</b>
1110210	Wenner Gren Center	378	13	43	8	12	0	298	5	0
1110220	Vanadislunden	4 885	71	257	46	321	348	3 067	554	221
1110230	Surbrunnssområdet	2 826	37	145	23	225	209	1 663	387	137
1110240	Norra Real	1 690	24	102	19	112	120	955	298	60
1110250	Elverket	349	8	21	5	17	23	201	57	17
112	Stockholms Adolf Fredrik	8 859	134	442	63	607	801	5 427	1 156	229
<b>11201</b>	<b>Södra Adolf Fredrik</b>	<b>4 454</b>	<b>62</b>	<b>200</b>	<b>29</b>	<b>269</b>	<b>435</b>	<b>2 735</b>	<b>597</b>	<b>127</b>
1120110	Tegnerlunden	1 831	25	82	10	100	188	1 144	236	46
1120120	Tandläkarhögskolan	435	0	10	5	34	48	235	75	28
1120131	Norra Bantorget Ö	997	10	43	7	70	99	628	120	20
1120132	Norra Bantorget V	0	0	0	0	0	0	0	0	0
1120140	Adolf Fredriks Kyrka	517	10	19	5	24	58	307	77	19
1120150	Skandiahuset	673	15	46	6	41	42	420	89	14
<b>11202</b>	<b>Norra Adolf Fredrik</b>	<b>4 405</b>	<b>72</b>	<b>242</b>	<b>34</b>	<b>338</b>	<b>366</b>	<b>2 692</b>	<b>559</b>	<b>102</b>
1120210	Kungsstenen	2 772	49	173	22	233	232	1 660	338	65
1120220	Saltmätargatan	362	5	12	0	39	31	221	45	10
1120230	Sjökatten	1 271	20	57	11	66	103	811	176	27

Kod	Benämning	Folkm	Folkmängd 2019 - 12 - 31 i åldern							
		totalt	0 år	1 - 5	6	7-15	16-24	25-64	65-79	80- år
113	<i>Stockholms Gustav Vasa</i>	15 241	215	753	132	1 183	1 223	9 008	2 112	615
<b>11301</b>	<b>Gustav Vasa</b>	<b>15 241</b>	<b>215</b>	<b>753</b>	<b>132</b>	<b>1 183</b>	<b>1 223</b>	<b>9 008</b>	<b>2 112</b>	<b>615</b>
1130110	Atlasområdet	2 077	28	78	15	74	165	1 482	203	32
1130120	Gustav Vasa Kyrka	4 588	74	253	55	357	326	2 508	777	238
1130130	Observatoriegatan	3 821	47	196	32	352	269	2 244	534	147
1130140	Sabbatsberg	1 819	23	108	18	221	189	1 010	157	93
1130150	Polstjärnan	1 246	18	62	5	74	116	796	150	26
1130160	Observatorielunden	47	0	0	0	7	8	24	7	0
1130170	Betlehems kyrkan	1 643	25	56	8	98	150	944	284	78
114	<i>Stockholms Sankt Matteus</i>	31 789	561	1 847	253	2 150	2 474	19 771	3 767	966
<b>11401</b>	<b>Östra Matteus</b>	<b>13 684</b>	<b>205</b>	<b>758</b>	<b>116</b>	<b>1 011</b>	<b>1 051</b>	<b>8 390</b>	<b>1 743</b>	<b>410</b>
1140110	Norrtull	165	0	6	0	8	10	122	12	6
1140120	Tre Liljor	4 480	73	231	30	347	325	2 685	628	161
1140130	Matteus Kyrka	3 349	42	191	34	243	270	2 063	405	101
1140140	Hälsingehöjden	3 666	51	207	35	281	274	2 243	487	88
1140150	Centralgaraget	2 024	38	123	17	132	172	1 277	211	54
<b>11402</b>	<b>Västra Matteus</b>	<b>18 105</b>	<b>356</b>	<b>1 089</b>	<b>137</b>	<b>1 139</b>	<b>1 423</b>	<b>11 381</b>	<b>2 024</b>	<b>556</b>
1140211	Hagastaden	1 565	44	119	6	77	129	1 156	30	5
1140212	Hudiksvallsgatan	362	5	19	5	17	20	237	52	11
1140220	Birkagården	1 823	30	75	11	123	286	1 117	158	23
1140230	Rörstrand	7 368	163	431	49	430	485	4 663	964	183
1140240	Rödaberget	4 680	81	308	48	348	317	2 802	501	275
1140250	S:t Eriksplan	2 307	35	137	20	144	186	1 406	319	60

Kod	Benämning	Folkm	Folkmängd 2019 - 12 - 31 i åldern							
		totalt	0 år	1 - 5	6	7-15	16-24	25-64	65-79	80- år
<b>12</b>	<b>ÖSTERMALMSOMRÅDET</b>	<b>81 392</b>	<b>983</b>	<b>4 102</b>	<b>704</b>	<b>5 621</b>	<b>8 101</b>	<b>45 609</b>	<b>12 226</b>	<b>4 046</b>
121	Stockholms Engelbrekt	30 484	417	1 861	284	2 081	3 642	17 992	3 296	911
<b>12101</b>	<b>Engelbrekts k:a</b>	<b>12 528</b>	<b>172</b>	<b>685</b>	<b>116</b>	<b>1 032</b>	<b>1 006</b>	<b>6 698</b>	<b>2 194</b>	<b>625</b>
1210110	Roslagstull	3 034	40	173	23	211	231	1 839	422	95
1210120	Lärkstaden	2 443	29	131	26	206	200	1 206	495	150
1210131	Danderydsplan V	1 618	25	100	14	144	124	887	260	64
1210132	Danderydsplan Ö	1 216	18	64	13	102	96	599	266	58
1210140	Eriksberg	1 733	21	101	17	170	158	862	318	86
1210151	Stureplan Ö	108	0	5	0	6	10	63	20	5
1210152	Stureplan V	0	0	0	0	0	0	0	0	0
1210161	Humlegården Ö	685	5	34	10	64	50	392	107	23
1210162	Humlegården V	0	0	0	0	0	0	0	0	0
1210171	Stureparken Ö	916	18	42	5	66	74	470	156	86
1210172	Stureparken V	773	14	36	9	63	63	378	150	60
<b>12102</b>	<b>Tekniska Högskolan</b>	<b>4 843</b>	<b>33</b>	<b>176</b>	<b>23</b>	<b>249</b>	<b>924</b>	<b>2 984</b>	<b>324</b>	<b>130</b>
1210210	Roslagstulls Sjukhus	1 991	14	88	10	171	208	1 196	212	92
1210220	Östra Station	1 933	16	52	11	66	357	1 288	105	38
1210231	Lill Janssskogen Ö	0	0	0	0	0	0	0	0	0
1210232	Lill Janssskogen V	917	5	36	0	12	359	498	7	0
<b>12103</b>	<b>Universitetet</b>	<b>4 074</b>	<b>26</b>	<b>120</b>	<b>8</b>	<b>123</b>	<b>1 078</b>	<b>2 511</b>	<b>166</b>	<b>42</b>
1210320	Ekhagen	3 839	25	109	8	99	1 056	2 387	117	38
1210330	Frescati	53	0	0	0	5	5	32	9	5
1210340	Albano	33	0	5	0	0	0	26	0	0
1210350	Stora Skuggan	149	0	6	0	18	18	66	39	0
<b>12104</b>	<b>Hjorthagen-Värtahamnen</b>	<b>9 039</b>	<b>186</b>	<b>880</b>	<b>137</b>	<b>677</b>	<b>634</b>	<b>5 799</b>	<b>612</b>	<b>114</b>
1210410	Centrala Hjorthagen	2 347	20	100	18	148	157	1 577	258	69
1210421	Storängstorget	2 418	57	290	43	182	235	1 499	97	15
1210422	Husarviksparken	3 907	103	463	73	333	220	2 446	242	27
1210423	Ropsten	350	6	27	5	14	22	261	15	0
1210431	Norra Hamnvägen	14	0	0	0	0	0	14	0	0
1210432	Södra Hamnvägen	5	0	0	0	0	0	0	0	0

Kod	Benämning	Folkm	Folkmängd 2019 - 12 - 31 i åldern							
		totalt	0 år	1 - 5	6	7-15	16-24	25-64	65-79	80- år
122	<i>Stockholms Hedvig Eleonora</i>	11 298	148	527	79	754	931	6 307	1 957	595
<b>12201</b>	<b>Hedvig Eleonora</b>	<b>11 298</b>	<b>148</b>	<b>527</b>	<b>79</b>	<b>754</b>	<b>931</b>	<b>6 307</b>	<b>1 957</b>	<b>595</b>
1220110	Östermalmshallen	369	5	15	0	27	33	219	46	24
1220120	Dramatiska Teatern	451	10	18	5	25	27	263	86	17
1220130	Östermalmstorg	2 889	34	130	23	190	257	1 590	526	139
1220140	Skvalberget	445	5	15	0	10	26	271	84	34
1220150	Tyskbagarområdet	4 266	62	220	26	274	358	2 382	719	225
1220160	Hedvig Eleonora Kyrka	1 096	18	46	6	76	97	622	181	50
1220170	Kronkvarnen	1 782	16	83	17	152	133	960	315	106
123	<i>Stockholms Oscar</i>	39 610	418	1 714	341	2 786	3 528	21 310	6 973	2 540
<b>12301</b>	<b>Oscars k:a</b>	<b>16 232</b>	<b>167</b>	<b>710</b>	<b>148</b>	<b>1 253</b>	<b>1 402</b>	<b>8 145</b>	<b>3 258</b>	<b>1 149</b>
1230110	Karlaplan	1 287	11	48	15	116	122	527	338	110
1230120	Historiska Muséet	2 923	36	154	25	172	257	1 561	527	191
1230130	Strandvägen	4 615	66	219	48	353	389	2 521	821	198
1230140	Oscarskyrkan	2 353	20	94	20	172	211	1 086	546	204
1230150	Garnisonen	16	0	0	0	0	0	14	0	0
1230161	Gustav Adolfskyrkan V	2 639	20	93	17	201	227	1 218	595	268
1230162	Gustav Adolfskyrkan Ö	2 391	14	101	23	238	195	1 214	428	178
1230170	Diplomatstaden	8	0	0	0	0	0	5	5	0
<b>12302</b>	<b>Djurgården</b>	<b>866</b>	<b>7</b>	<b>34</b>	<b>13</b>	<b>79</b>	<b>74</b>	<b>413</b>	<b>180</b>	<b>66</b>
1230210	Djurgårdsstaden	452	5	12	6	32	37	222	105	34
1230220	Södra Djurgården	414	5	22	7	47	37	191	75	32
<b>12303</b>	<b>Gärdet</b>	<b>22 512</b>	<b>244</b>	<b>970</b>	<b>180</b>	<b>1 454</b>	<b>2 052</b>	<b>12 752</b>	<b>3 535</b>	<b>1 325</b>
1230300	Hästgardet	2 294	22	130	32	247	186	1 163	364	150
1230310	Olaus Petri Kyrka	3 907	46	168	23	250	279	2 144	711	286
1230320	Tessinparken	4 064	40	162	32	231	288	2 202	817	292
1230330	Smedsbacken	5 842	61	156	32	220	707	3 679	743	244
1230340	Fågelberget	0	0	0	0	0	0	0	0	0
1230350	Kampementsbacken**	2 052	11	54	12	124	208	997	416	230
1230360	Öregrundsgatan	2 697	33	139	23	210	261	1 553	367	111
1230370	Tegeludden	1 540	30	150	26	157	108	962	98	9
1230380	Frihamnen	5	0	0	0	0	0	0	0	0
1230390	Ladugårdsgärdet	113	0	11	0	15	14	50	19	5

\*\* här ingår de boende på Norra Djurgården

Kod	Benämning	Folkm	Folkmängd 2019 - 12 - 31 i åldern							
		totalt	0 år	1 - 5	6	7-15	16-24	25-64	65-79	80- år
<b>13</b>	<b>KUNGSHOLMSOMRÅDET</b>	<b>71 264</b>	<b>1 039</b>	<b>3 652</b>	<b>577</b>	<b>4 473</b>	<b>4 943</b>	<b>44 736</b>	<b>9 073</b>	<b>2 771</b>
131	Kungsholmen	20 013	248	882	144	1 225	1 425	11 729	3 329	1 031
<b>13101</b>	<b>Kungsholm</b>	<b>20 013</b>	<b>248</b>	<b>882</b>	<b>144</b>	<b>1 225</b>	<b>1 425</b>	<b>11 729</b>	<b>3 329</b>	<b>1 031</b>
1310100	Stadshuset	247	0	0	0	0	0	11	75	159
1310110	Eira	2 522	35	90	25	196	196	1 295	527	158
1310120	Kungsklippan	4 173	43	164	27	226	300	2 637	631	145
1310130	Kungsbroplan	1 676	28	100	17	123	127	991	241	49
1310140	Tekniska Nämndhuset	220	5	10	0	10	12	125	48	9
1310150	Landstingshuset	2 000	21	83	11	97	127	1 178	360	123
1310160	Pontonjärparken	2 899	32	112	13	134	204	1 761	523	120
1310170	S:t Eriks Sjukhus	1 671	15	94	13	138	131	838	330	112
1310180	Wargentinsgatan	2 710	41	139	21	175	206	1 737	312	79
1310190	Kronoberg	1 895	29	90	15	125	121	1 156	282	77
132	Stockholms Sankt Göran	41 811	668	2 308	340	2 464	2 841	27 058	4 621	1 511
<b>13201</b>	<b>Östra S:t Göran</b>	<b>16 816</b>	<b>239</b>	<b>798</b>	<b>98</b>	<b>898</b>	<b>1 187</b>	<b>10 830</b>	<b>2 056</b>	<b>710</b>
1320110	Karlsvik	2 467	53	152	22	138	142	1 599	295	66
1320120	Hemmet	1 270	21	53	7	83	71	817	173	45
1320130	Fridhemsplan	1 341	12	62	8	99	152	791	151	66
1320140	S:t Eriksgatan	5 451	68	229	34	325	420	3 374	719	282
1320150	Alströmergatan	6 287	85	302	27	253	402	4 249	718	251
<b>13202</b>	<b>Marieberg</b>	<b>3 301</b>	<b>35</b>	<b>129</b>	<b>20</b>	<b>242</b>	<b>233</b>	<b>1 771</b>	<b>600</b>	<b>271</b>
1320210	Rålambshov	1 119	11	58	9	78	73	616	181	93
1320220	Svedbergsplan	977	14	34	0	73	72	612	135	35
1320230	Centrala Marieberg	70	0	0	0	5	6	43	9	6
1320240	Mariebergsparken	1 135	10	36	7	88	82	500	275	137

Kod	Benämning	Folkm	Folkmängd 2019 - 12 - 31 i åldern							
		totalt	0 år	1 - 5	6	7-15	16-24	25-64	65-79	80- år
<b>13203</b>	<b>Stadshagen</b>	<b>8 652</b>	<b>173</b>	<b>701</b>	<b>122</b>	<b>636</b>	<b>575</b>	<b>5 657</b>	<b>656</b>	<b>132</b>
1320310	Östra Stadshagen	1 766	16	43	9	46	269	1 117	197	69
1320320	S:t Görans Sjukhus	1 701	35	126	20	110	65	1 123	184	38
1320330	Lindhagensplan	0	0	0	0	0	0	0	0	0
1320340	Östra Hornsberg	5 185	122	532	93	480	241	3 417	275	25
<b>13204</b>	<b>Kristineberg</b>	<b>7 641</b>	<b>140</b>	<b>491</b>	<b>84</b>	<b>487</b>	<b>502</b>	<b>5 069</b>	<b>717</b>	<b>151</b>
1320410	Västra Kristineberg	3 285	37	135	19	167	254	2 232	345	96
1320420	Thorildsplan	2 621	45	131	22	156	181	1 816	220	50
1320430	Västra Hornsberg	1 735	58	225	43	164	67	1 021	152	5
<b>13205</b>	<b>Fredhäll</b>	<b>5 401</b>	<b>81</b>	<b>189</b>	<b>16</b>	<b>201</b>	<b>344</b>	<b>3 731</b>	<b>592</b>	<b>247</b>
1320500	Fredhäll	5 401	81	189	16	201	344	3 731	592	247
<i>133</i>	<i>Essinge</i>	<i>9 440</i>	<i>123</i>	<i>462</i>	<i>93</i>	<i>784</i>	<i>677</i>	<i>5 949</i>	<i>1 123</i>	<i>229</i>
<b>13301</b>	<b>Lilla Essingen</b>	<b>4 886</b>	<b>80</b>	<b>234</b>	<b>40</b>	<b>278</b>	<b>292</b>	<b>3 290</b>	<b>577</b>	<b>95</b>
1330100	Lilla Essingen	4 886	80	234	40	278	292	3 290	577	95
<b>13302</b>	<b>Stora Essingen</b>	<b>4 554</b>	<b>43</b>	<b>228</b>	<b>53</b>	<b>506</b>	<b>385</b>	<b>2 659</b>	<b>546</b>	<b>134</b>
1330200	Stora Essingen	4 554	43	228	53	506	385	2 659	546	134

Kod	Benämning	Folkm	Folkmängd 2019 - 12 - 31 i åldern							
		totalt	0 år	1 - 5	6	7-15	16-24	25-64	65-79	80- år
<b>14</b>	<b>SÖDERMALMSOMRÅDET</b>	<b>127 997</b>	<b>1 418</b>	<b>6 423</b>	<b>1 177</b>	<b>9 943</b>	<b>9 626</b>	<b>76 157</b>	<b>18 258</b>	<b>4 995</b>
141	<i>Stockholms Maria Magdalena</i>	19 792	210	932	174	1 480	1 490	11 516	3 269	721
<b>14101</b>	<b>Mariatorget</b>	<b>15 079</b>	<b>159</b>	<b>703</b>	<b>137</b>	<b>1 035</b>	<b>1 070</b>	<b>8 944</b>	<b>2 471</b>	<b>560</b>
1410110	Mariaberget	2 736	31	108	15	130	189	1 679	485	99
1410120	Maria Kyrka	3 659	39	156	37	249	243	2 115	662	158
1410130	Swedenborgsgatan	5 410	53	264	54	385	384	3 226	839	205
1410140	Gullfjärdsplan	1 518	16	61	10	116	124	847	284	60
1410150	Bergsgruvan	1 756	20	114	21	155	130	1 077	201	38
<b>14102</b>	<b>Södra Station</b>	<b>4 713</b>	<b>51</b>	<b>229</b>	<b>37</b>	<b>445</b>	<b>420</b>	<b>2 572</b>	<b>798</b>	<b>161</b>
1410210	Södra Station Väst	1 884	20	101	18	206	177	1 038	269	55
1410220	Södra Station Öst	2 829	31	128	19	239	243	1 534	529	106
142	<i>Högalid</i>	31 934	329	1 544	254	2 072	2 185	19 136	4 783	1 631
<b>14201</b>	<b>Norra Högalid</b>	<b>14 075</b>	<b>161</b>	<b>626</b>	<b>91</b>	<b>676</b>	<b>854</b>	<b>9 128</b>	<b>1 893</b>	<b>646</b>
1420110	Högalidskyrkan	5 261	85	307	38	334	284	3 249	699	265
1420120	Skinnaviksringen	2 461	21	87	11	86	157	1 660	328	111
1420130	Ludvigsberg	1 207	14	55	19	98	76	596	252	97
1420140	Bergsund	5 146	41	177	23	158	337	3 623	614	173
<b>14202</b>	<b>Mellersta Högalid</b>	<b>11 003</b>	<b>112</b>	<b>589</b>	<b>103</b>	<b>822</b>	<b>837</b>	<b>6 421</b>	<b>1 612</b>	<b>507</b>
1420210	Hornstull	4 556	50	214	44	361	363	2 537	696	291
1420220	Bysistäppan	2 088	22	119	17	150	152	1 209	338	81
1420230	Södra Nämndhuset	2 153	17	118	21	119	139	1 405	287	47
1420240	Zinkensdamm	2 206	23	138	21	192	183	1 270	291	88
<b>14203</b>	<b>Södra Högalid</b>	<b>4 322</b>	<b>31</b>	<b>206</b>	<b>36</b>	<b>377</b>	<b>347</b>	<b>2 340</b>	<b>696</b>	<b>289</b>
1420310	Södersjukhuset	469	0	15	5	27	55	303	56	7
1420320	Tanto	1 359	10	68	11	118	83	637	273	159
1420330	Sköldgatan Syd	1 355	10	64	8	113	118	830	188	24
1420350	Tantolunden	93	5	9	0	21	13	43	0	0
1420360	Sköldgatan Nord	1 046	7	50	10	98	78	527	177	99
<b>14204</b>	<b>Reimersholme-Långholmen</b>	<b>2 534</b>	<b>25</b>	<b>123</b>	<b>24</b>	<b>197</b>	<b>147</b>	<b>1 247</b>	<b>582</b>	<b>189</b>
1420410	Långholmen	156	0	10	0	16	11	80	36	0
1420420	Reimersholme	2 378	25	113	22	181	136	1 167	546	188



Kod	Benämning	Folkm	Folkmängd 2019 - 12 - 31 i åldern							
		totalt	0 år	1 - 5	6	7-15	16-24	25-64	65-79	80- år
143	Stockholms Katarina	35 924	383	1 506	305	2 358	2 944	21 954	5 074	1 400
<b>14301</b>	<b>Västra Katarina</b>	<b>14 440</b>	<b>119</b>	<b>543</b>	<b>101</b>	<b>898</b>	<b>1 221</b>	<b>8 616</b>	<b>2 134</b>	<b>808</b>
1430120	Västra Åsö	1 838	5	53	9	98	279	939	348	108
1430130	Blekingetäppan	2 570	32	116	28	173	218	1 572	346	85
1430140	Helgalunden	4 866	45	178	32	306	351	2 895	676	383
1430150	Eriksdal	2 088	16	65	9	79	104	1 360	378	77
1430160	Åsötorget	1 443	12	60	11	94	114	1 000	132	20
1430170	Skanstull	0	0	0	0	0	0	0	0	0
1430180	Rosenlund	1 635	10	71	12	148	155	850	254	135
<b>14302</b>	<b>Östra Katarina</b>	<b>21 484</b>	<b>264</b>	<b>963</b>	<b>204</b>	<b>1 460</b>	<b>1 723</b>	<b>13 338</b>	<b>2 940</b>	<b>592</b>
1430210	Mosebacke	2 231	31	91	26	141	199	1 372	309	62
1430220	Östra Åsö	5 536	67	236	50	385	490	3 482	697	129
1430230	Katarina Kyrka	2 488	24	109	24	177	191	1 447	441	75
1430240	Bjurholmsplan	6 017	78	286	55	374	472	3 836	771	145
1430250	Nytorget	5 206	64	241	49	383	371	3 199	718	181
1430260	Stadsgården	6	0	0	0	0	0	0	5	0

Kod	Benämning	Folkm	Folkmängd 2019 - 12 - 31 i åldern							
		totalt	0 år	1 - 5	6	7-15	16-24	25-64	65-79	80- år
<b>144</b>	<b>Stockholms Sofia</b>	<b>40 347</b>	<b>496</b>	<b>2 441</b>	<b>444</b>	<b>4 033</b>	<b>3 007</b>	<b>23 551</b>	<b>5 132</b>	<b>1 243</b>
<b>14401</b>	<b>Norra Sofia</b>	<b>8 230</b>	<b>88</b>	<b>358</b>	<b>59</b>	<b>550</b>	<b>666</b>	<b>5 090</b>	<b>1 133</b>	<b>286</b>
1440110	Ersta	922	7	32	5	59	104	514	159	42
1440120	Sofia Kyrka	7 306	81	326	54	491	562	4 574	974	244
1440130	Masthamnen	0	0	0	0	0	0	0	0	0
<b>14402</b>	<b>Södra Sofia</b>	<b>12 349</b>	<b>138</b>	<b>660</b>	<b>126</b>	<b>1 154</b>	<b>931</b>	<b>6 540</b>	<b>2 157</b>	<b>643</b>
1440210	Tullgården	1 316	14	56	8	67	95	859	186	31
1440220	Vita Bergen	3 238	40	144	41	261	255	1 957	426	114
1440230	Blecktornet	2 412	27	106	17	191	162	1 384	406	119
1440240	Vintertullen	1 974	33	173	29	299	186	778	335	141
1440250	Barnängen	2 173	21	135	20	202	124	954	538	179
1440260	Mjårdgränd	1 236	5	46	11	134	109	608	266	59
<b>14403</b>	<b>Södra Hammarbyhamnen</b>	<b>19 768</b>	<b>270</b>	<b>1 423</b>	<b>259</b>	<b>2 329</b>	<b>1 410</b>	<b>11 921</b>	<b>1 842</b>	<b>314</b>
1440311	Danviksklippan	2 612	45	150	30	238	169	1 550	363	67
1440312	Sickla Udde	5 318	62	381	79	672	357	3 217	490	60
1440321	Luma	6 961	89	488	82	858	538	4 181	597	128
1440322	Mårtensdal	4 877	74	404	68	561	346	2 973	392	59

Kod	Benämning	Folkm	Folkmängd 2019 - 12 - 31 i åldern							
		totalt	0 år	1 - 5	6	7-15	16-24	25-64	65-79	80- år
2	YTTRE STADEN	617 348	8 072	41 006	8 083	68 092	59 926	349 628	61 233	21 308
21	SÖDERORT	369 895	5 047	24 477	4 720	38 604	32 824	214 842	36 366	13 015
211	<i>Hägersten</i>	<i>74 253</i>	<i>1 258</i>	<i>5 231</i>	<i>941</i>	<i>6 830</i>	<i>5 506</i>	<i>45 722</i>	<i>6 952</i>	<i>1 813</i>
<b>21101</b>	<b>Aspudden</b>	<b>9 063</b>	<b>151</b>	<b>627</b>	<b>94</b>	<b>806</b>	<b>536</b>	<b>5 770</b>	<b>886</b>	<b>193</b>
2110120	Sankt Sigfrid	5 108	91	388	53	434	283	3 374	397	88
2110130	Örnsberg Nord-Öst	1 491	27	101	17	155	84	938	137	32
2110140	Vinterviken	2 292	31	132	22	202	151	1 371	321	62
2110150	Örnsberg Syd-Öst	172	0	6	0	15	18	87	31	11
<b>21102</b>	<b>Gröndal</b>	<b>9 133</b>	<b>153</b>	<b>693</b>	<b>127</b>	<b>766</b>	<b>593</b>	<b>5 416</b>	<b>1 110</b>	<b>275</b>
2110220	Östra Gröndal	7 891	140	601	107	650	475	4 829	853	236
2110230	Ekensberg	1 242	13	92	20	116	118	587	257	39
<b>21103</b>	<b>Hägersten</b>	<b>10 142</b>	<b>118</b>	<b>685</b>	<b>141</b>	<b>1 260</b>	<b>898</b>	<b>5 307</b>	<b>1 306</b>	<b>427</b>
2110310	Axelbergs Torg	243	0	0	0	5	9	38	110	79
2110320	Klubbacken	1 149	8	46	5	55	94	737	156	50
2110330	Axelsberg Syd-Öst	1 272	18	99	19	146	123	672	150	45
2110340	Stensborg	1 220	7	70	25	182	143	633	123	37
2110350	Sankt Mickelsgatan	1 995	13	140	29	343	209	982	222	57
2110360	Örnsbergs industriomr	1 279	36	166	23	223	45	683	84	19
2110370	Örnsberg Syd-Väst	322	7	11	5	15	20	239	22	5
2110380	Hägerstenshamnen	884	12	59	17	98	60	439	160	39
2110390	Axelsberg Nord	1 778	16	93	22	193	195	884	279	96
<b>21105</b>	<b>Hägerstensåsen</b>	<b>7 743</b>	<b>131</b>	<b>433</b>	<b>85</b>	<b>567</b>	<b>587</b>	<b>5 101</b>	<b>662</b>	<b>177</b>
2110520	Norra Hägerstensåsen	2 038	35	115	17	110	128	1 417	180	36
2110530	Södra Hägerstensåsen	5 705	96	318	68	457	459	3 684	482	141

Kod	Benämning	Folkm	Folkmängd 2019 - 12 - 31 i åldern							
		totalt	0 år	1 - 5	6	7-15	16-24	25-64	65-79	80- år
<b>21106</b>	<b>Liljeholmen</b>	<b>15 946</b>	<b>352</b>	<b>1 413</b>	<b>227</b>	<b>1 408</b>	<b>1 087</b>	<b>9 765</b>	<b>1 345</b>	<b>349</b>
2110620	Nybohov	2 846	42	182	31	184	322	1 661	301	123
2110650	Liljeholmsberget	553	0	48	7	32	27	294	121	22
2110660	Lövholmen	2 123	51	178	22	137	98	1 272	242	123
2110670	Årstaäng	1 399	33	149	25	138	63	896	83	12
2110681	Nyboda Ö	9 021	224	856	142	917	577	5 638	598	69
2110682	Nyboda V	5	0	0	0	0	0	5	0	0
<b>21107</b>	<b>Midsommarkransen</b>	<b>11 710</b>	<b>227</b>	<b>785</b>	<b>135</b>	<b>835</b>	<b>768</b>	<b>7 992</b>	<b>779</b>	<b>189</b>
2110720	Svandammen	5 375	100	341	56	329	345	3 700	407	97
2110730	Fastlagsvägen	2 555	34	169	38	231	140	1 696	200	47
2110740	Telefonplan	2 705	54	137	17	184	200	1 932	137	44
2110760	Telefonfabriken	1 075	39	138	24	91	83	664	35	0
<b>21108</b>	<b>Mälarhöjden</b>	<b>4 503</b>	<b>38</b>	<b>283</b>	<b>73</b>	<b>778</b>	<b>474</b>	<b>2 204</b>	<b>512</b>	<b>141</b>
2110810	Norra Mälarhöjden	3 825	30	225	61	688	407	1 830	456	128
2110820	Gulddragaren	678	8	58	12	90	67	374	56	13
<b>21109</b>	<b>Västberga</b>	<b>6 013</b>	<b>88</b>	<b>312</b>	<b>59</b>	<b>410</b>	<b>563</b>	<b>4 167</b>	<b>352</b>	<b>62</b>
2110920	Karusellvägen	1 571	22	70	7	68	208	1 044	126	26
2110930	Korpmossen	953	6	51	15	151	119	510	84	17
2110940	Hökmossen	1 532	19	49	13	73	122	1 151	88	17
2110960	Mikrofonvägen	1 831	41	140	24	115	106	1 358	45	0
2110970	Västberga Gård	52	0	0	0	0	0	44	7	0
2110980	Vretensborg	69	0	0	0	5	7	55	0	0
2110990	Upplagsvägen	5	0	0	0	0	0	5	0	0

Kod	Benämning	Folkm	Folkmängd 2019 - 12 - 31 i åldern							
		totalt	0 år	1 - 5	6	7-15	16-24	25-64	65-79	80- år
<b>212</b>	<b>Brännkyrka</b>	<b>54 818</b>	<b>724</b>	<b>3 699</b>	<b>787</b>	<b>6 273</b>	<b>4 800</b>	<b>30 509</b>	<b>5 796</b>	<b>2 230</b>
<b>21201</b>	<b>Fruängen</b>	<b>9 751</b>	<b>167</b>	<b>619</b>	<b>114</b>	<b>772</b>	<b>762</b>	<b>5 752</b>	<b>1 034</b>	<b>531</b>
2120100	Fruängen	9 751	167	619	114	772	762	5 752	1 034	531
<b>21202</b>	<b>Herrängen</b>	<b>3 895</b>	<b>26</b>	<b>251</b>	<b>75</b>	<b>782</b>	<b>380</b>	<b>1 876</b>	<b>414</b>	<b>91</b>
2120201	Herrängen V	2 591	17	168	51	518	255	1 249	274	59
2120202	Herrängen Ö	1 304	9	83	24	264	125	627	140	32
<b>21203</b>	<b>Liseberg</b>	<b>1 502</b>	<b>17</b>	<b>61</b>	<b>20</b>	<b>150</b>	<b>116</b>	<b>626</b>	<b>301</b>	<b>211</b>
2120300	Liseberg	1 502	17	61	20	150	116	626	301	211
<b>21204</b>	<b>Långbro</b>	<b>7 835</b>	<b>71</b>	<b>510</b>	<b>136</b>	<b>1 262</b>	<b>631</b>	<b>3 884</b>	<b>985</b>	<b>356</b>
2120401	Långbro V	3 768	35	243	74	552	231	1 745	610	278
2120402	Långbro Ö	4 067	36	267	62	710	400	2 139	375	78
<b>21205</b>	<b>Långsjö</b>	<b>3 004</b>	<b>22</b>	<b>228</b>	<b>70</b>	<b>560</b>	<b>287</b>	<b>1 481</b>	<b>284</b>	<b>72</b>
2120500	Långsjö	3 004	22	228	70	560	287	1 481	284	72
<b>21206</b>	<b>Solberga</b>	<b>11 846</b>	<b>197</b>	<b>880</b>	<b>150</b>	<b>1 117</b>	<b>973</b>	<b>7 083</b>	<b>1 077</b>	<b>369</b>
2120620	Norra Solberga	6 073	87	416	80	567	467	3 676	618	162
2120630	Västra Solberga	605	0	34	12	113	63	317	54	12
2120660	Södra Solberga	5 168	110	430	58	437	443	3 090	405	195
<b>21207</b>	<b>Västertorp</b>	<b>7 724</b>	<b>114</b>	<b>535</b>	<b>103</b>	<b>662</b>	<b>562</b>	<b>4 495</b>	<b>911</b>	<b>342</b>
2120700	Västertorp	7 724	114	535	103	662	562	4 495	911	342
<b>21208</b>	<b>Älvsjö</b>	<b>1 473</b>	<b>11</b>	<b>102</b>	<b>21</b>	<b>167</b>	<b>243</b>	<b>824</b>	<b>84</b>	<b>21</b>
2120820	Västra Älvsjö	1 076	10	96	20	162	114	577	76	21
2120861	Ö:a Älvsjö: Ind-omr	93	0	0	0	0	5	85	5	0
2120862	Ö:a Älvsjö: Mässan	304	0	6	0	5	124	162	5	0
<b>21209</b>	<b>Örby Slott</b>	<b>1 976</b>	<b>30</b>	<b>127</b>	<b>31</b>	<b>195</b>	<b>208</b>	<b>1 132</b>	<b>186</b>	<b>67</b>
2120900	Örby Slott	1 976	30	127	31	195	208	1 132	186	67
<b>21210</b>	<b>Östberga</b>	<b>5 812</b>	<b>69</b>	<b>386</b>	<b>67</b>	<b>606</b>	<b>638</b>	<b>3 356</b>	<b>520</b>	<b>170</b>
2121021	Östbergahöjden	5 738	68	379	67	606	632	3 298	519	169
2121022	Östbergavägen	0	0	0	0	0	0	0	0	0
2121060	Årsta partihallar	74	0	7	0	0	6	58	0	0

Kod	Benämning	Folkm	Folkmängd 2019 - 12 - 31 i åldern							
		totalt	0 år	1 - 5	6	7-15	16-24	25-64	65-79	80- år
213	Vantör	52 813	642	3 429	670	5 691	5 188	30 928	4 418	1 847
<b>21301</b>	<b>Bandhagen</b>	<b>6 630</b>	<b>92</b>	<b>387</b>	<b>82</b>	<b>514</b>	<b>544</b>	<b>4 177</b>	<b>619</b>	<b>215</b>
2130100	Bandhagen	6 630	92	387	82	514	544	4 177	619	215
<b>21302</b>	<b>Högdalen</b>	<b>10 054</b>	<b>112</b>	<b>568</b>	<b>104</b>	<b>742</b>	<b>923</b>	<b>6 177</b>	<b>991</b>	<b>437</b>
2130210	Högdalens Centrum	1 243	18	60	13	80	140	813	96	23
2130220	Östra Högdalen	3 941	41	220	40	262	341	2 530	385	122
2130230	Västra Högdalen	788	7	46	11	95	72	348	103	106
2130240	Skebokvarnsvägen	4 060	46	240	40	303	368	2 472	405	186
2130260	Högdalens industriomr	22	0	0	0	0	0	14	0	0
<b>21303</b>	<b>Rågsved</b>	<b>11 878</b>	<b>161</b>	<b>811</b>	<b>152</b>	<b>1 288</b>	<b>1 300</b>	<b>6 997</b>	<b>830</b>	<b>339</b>
2130320	Rågsveds Torg	5 098	83	362	66	502	528	2 945	395	217
2130330	Bjursätra	5 296	67	360	73	579	558	3 201	355	103
2130340	Snösätra	1 484	11	89	13	207	214	851	80	19
<b>21304</b>	<b>Stureby</b>	<b>8 481</b>	<b>109</b>	<b>550</b>	<b>106</b>	<b>1 138</b>	<b>768</b>	<b>4 771</b>	<b>718</b>	<b>321</b>
2130420	Bäckaskiftsvägen	2 311	47	133	24	230	214	1 435	176	52
2130430	Östra Stureby	3 105	20	188	41	486	284	1 529	345	212
2130440	Västra Stureby	3 065	42	229	41	422	270	1 807	197	57
<b>21305</b>	<b>Örby</b>	<b>5 667</b>	<b>42</b>	<b>390</b>	<b>96</b>	<b>834</b>	<b>592</b>	<b>3 055</b>	<b>512</b>	<b>146</b>
2130501	Örby N	1 841	15	114	21	185	200	1 079	184	43
2130502	Örby S	3 826	27	276	75	649	392	1 976	328	103
<b>21306</b>	<b>Hagsätra</b>	<b>10 103</b>	<b>126</b>	<b>723</b>	<b>130</b>	<b>1 175</b>	<b>1 061</b>	<b>5 751</b>	<b>748</b>	<b>389</b>
2130620	Hagsätra Torg	7 426	83	501	96	860	822	4 318	531	215
2130630	Ormkärr	2 677	43	222	34	315	239	1 433	217	174

Kod	Benämning	Folkm	Folkmängd 2019 - 12 - 31 i åldern							
		totalt	0 år	1 - 5	6	7-15	16-24	25-64	65-79	80- år
<b>214</b>	<b>Enskede</b>	<b>42 686</b>	<b>582</b>	<b>2 674</b>	<b>476</b>	<b>4 058</b>	<b>3 539</b>	<b>25 800</b>	<b>4 256</b>	<b>1 301</b>
<b>21401</b>	<b>Enskedefältet</b>	<b>1 604</b>	<b>20</b>	<b>121</b>	<b>24</b>	<b>261</b>	<b>141</b>	<b>835</b>	<b>184</b>	<b>18</b>
2140120	Östra Enskedefältet	1 425	12	96	22	246	137	720	174	18
2140160	Västra Enskedefältet	179	8	25	0	15	5	115	10	0
<b>21402</b>	<b>Enskede Gård</b>	<b>3 250</b>	<b>26</b>	<b>178</b>	<b>38</b>	<b>384</b>	<b>272</b>	<b>1 845</b>	<b>433</b>	<b>74</b>
2140210	Västra Enskede Gård	2 531	15	130	33	299	203	1 459	338	54
2140220	Trädsolan	719	11	48	5	85	69	386	95	20
<b>21403</b>	<b>Gamla Enskede</b>	<b>11 284</b>	<b>127</b>	<b>742</b>	<b>157</b>	<b>1 455</b>	<b>1 251</b>	<b>6 103</b>	<b>1 057</b>	<b>392</b>
2140320	Enskede Kyrka	3 291	30	215	45	450	323	1 823	341	64
2140330	Svampvägen	1 751	12	102	23	246	272	821	213	62
2140340	Sandsborg	1 421	18	77	17	96	133	940	109	31
2140350	Dalen	4 821	67	348	72	663	523	2 519	394	235
<b>21406</b>	<b>Johanneshov</b>	<b>7 046</b>	<b>83</b>	<b>339</b>	<b>42</b>	<b>400</b>	<b>623</b>	<b>4 673</b>	<b>707</b>	<b>179</b>
2140620	Gullmarsplan	3 125	34	145	15	117	220	2 104	396	94
2140630	Skärmarbrink	3 372	38	105	12	108	330	2 386	308	85
2140660	Slakthuset	549	11	89	15	175	73	183	5	0
<b>21408</b>	<b>Årsta</b>	<b>19 502</b>	<b>326</b>	<b>1 294</b>	<b>215</b>	<b>1 558</b>	<b>1 252</b>	<b>12 344</b>	<b>1 875</b>	<b>638</b>
2140820	Skanskvarn	5 011	84	316	55	388	327	3 215	502	124
2140830	Årsta Centrum	6 982	126	434	73	510	407	4 550	646	236
2140840	Årsta Gård	4 634	80	334	51	360	268	3 001	410	130
2140850	Valla Gärde	2 875	36	210	36	300	250	1 578	317	148

Kod	Benämning	Folkm	Folkmängd 2019 - 12 - 31 i åldern							
		totalt	0 år	1 - 5	6	7-15	16-24	25-64	65-79	80- år
<b>215</b>	<b>Skarpnäck</b>	<b>47 984</b>	<b>663</b>	<b>3 091</b>	<b>586</b>	<b>4 927</b>	<b>3 915</b>	<b>28 583</b>	<b>4 855</b>	<b>1 364</b>
<b>21501</b>	<b>Björkhagen</b>	<b>6 727</b>	<b>122</b>	<b>397</b>	<b>81</b>	<b>648</b>	<b>465</b>	<b>4 188</b>	<b>648</b>	<b>178</b>
2150100	Björkhagen	6 727	122	397	81	648	465	4 188	648	178
<b>21502</b>	<b>Enskededalen</b>	<b>2 804</b>	<b>36</b>	<b>166</b>	<b>48</b>	<b>412</b>	<b>253</b>	<b>1 465</b>	<b>314</b>	<b>110</b>
2150200	Enskededalen	2 804	36	166	48	412	253	1 465	314	110
<b>21503</b>	<b>Flaten</b>	<b>11</b>	<b>0</b>	<b>0</b>	<b>0</b>	<b>0</b>	<b>5</b>	<b>5</b>	<b>0</b>	<b>0</b>
2150300	Flaten	11	0	0	0	0	5	5	0	0
<b>21504</b>	<b>Hammarbyhöjden</b>	<b>10 397</b>	<b>157</b>	<b>574</b>	<b>100</b>	<b>647</b>	<b>706</b>	<b>7 029</b>	<b>893</b>	<b>291</b>
2150401	Blåsut	1 517	31	126	15	111	93	1 000	122	19
2150402	Östra Hammarbyhöjden	8 880	126	448	85	536	613	6 029	771	272
<b>21505</b>	<b>Kärrtorp</b>	<b>4 908</b>	<b>75</b>	<b>346</b>	<b>53</b>	<b>470</b>	<b>382</b>	<b>2 803</b>	<b>594</b>	<b>185</b>
2150500	Kärrtorp	4 908	75	346	53	470	382	2 803	594	185
<b>21506</b>	<b>Orhem</b>	<b>67</b>	<b>0</b>	<b>0</b>	<b>0</b>	<b>0</b>	<b>10</b>	<b>46</b>	<b>8</b>	<b>0</b>
2150600	Orhem	67	0	0	0	0	10	46	8	0
<b>21507</b>	<b>Skarpnäcks Gård</b>	<b>11 232</b>	<b>120</b>	<b>784</b>	<b>157</b>	<b>1 499</b>	<b>1 071</b>	<b>6 078</b>	<b>1 272</b>	<b>251</b>
2150720	Pungpinan	2 211	18	182	48	431	182	1 052	261	37
2150731	Skarpnäcksfältet Ö	4 715	58	351	62	530	361	2 670	550	133
2150732	Skarpnäcksfältet V	3 973	41	221	44	498	485	2 202	404	78
2150740	Skarpa By	333	5	30	5	40	43	154	57	5
<b>21508</b>	<b>Bagarmossen</b>	<b>11 817</b>	<b>152</b>	<b>820</b>	<b>146</b>	<b>1 248</b>	<b>1 019</b>	<b>6 960</b>	<b>1 124</b>	<b>348</b>
2150820	Lagaplan	7 936	115	572	92	712	567	4 897	725	256
2150830	Södra Bagarmossen	1 186	12	98	29	211	113	583	116	24
2150840	Norra Bagarmossen	2 695	25	150	25	325	339	1 480	283	68
<b>21509</b>	<b>Skrubba</b>	<b>21</b>	<b>0</b>	<b>5</b>	<b>0</b>	<b>0</b>	<b>6</b>	<b>9</b>	<b>0</b>	<b>0</b>
2150900	Skrubba	21	0	5	0	0	6	9	0	0



Kod	Benämning	Folkm	Folkmängd 2019 - 12 - 31 i åldern							
		totalt	0 år	1 - 5	6	7-15	16-24	25-64	65-79	80- år
<b>216</b>	<b>Farsta</b>	<b>59 523</b>	<b>713</b>	<b>3 912</b>	<b>799</b>	<b>6 394</b>	<b>5 454</b>	<b>32 876</b>	<b>6 467</b>	<b>2 908</b>
<b>21601</b>	<b>Fagersjö</b>	<b>2 963</b>	<b>44</b>	<b>231</b>	<b>43</b>	<b>392</b>	<b>315</b>	<b>1 625</b>	<b>227</b>	<b>86</b>
2160120	Havsörnstorget	2 277	36	187	35	281	250	1 276	159	53
2160130	Fagersjövägen	686	8	44	8	111	65	349	68	33
<b>21602</b>	<b>Farsta</b>	<b>14 498</b>	<b>168</b>	<b>924</b>	<b>192</b>	<b>1 460</b>	<b>1 396</b>	<b>7 902</b>	<b>1 637</b>	<b>819</b>
2160210	Farsta Centrum	5	0	0	0	0	0	0	0	0
2160220	Södra Farsta	4 255	36	258	46	410	442	2 305	478	280
2160230	Västra Farsta	2 187	24	194	52	282	154	1 174	215	92
2160240	Östra Farsta	6 330	89	371	69	578	617	3 482	726	398
2160260	Norra Farsta	1 721	19	101	25	190	181	939	217	49
<b>21603</b>	<b>Farsta Strand</b>	<b>5 440</b>	<b>49</b>	<b>315</b>	<b>58</b>	<b>532</b>	<b>513</b>	<b>2 831</b>	<b>721</b>	<b>421</b>
2160320	Ullerudsbacken	4 285	36	211	41	420	411	2 290	585	291
2160330	Farsta Gård	1 155	13	104	17	112	102	541	136	130
2160400	Farstanäset	0	0	0	0	0	0	0	0	0
<b>21605</b>	<b>Gubbängen</b>	<b>5 848</b>	<b>74</b>	<b>340</b>	<b>69</b>	<b>514</b>	<b>469</b>	<b>3 673</b>	<b>548</b>	<b>161</b>
2160520	Gubbängstorget	5 085	72	298	52	387	396	3 238	497	145
2160530	Gubbängens Gård	763	0	42	17	127	73	435	51	16
<b>21606</b>	<b>Hökarängen</b>	<b>9 879</b>	<b>118</b>	<b>584</b>	<b>123</b>	<b>940</b>	<b>848</b>	<b>5 815</b>	<b>1 099</b>	<b>352</b>
2160620	Västra Hökarängen	5 533	58	302	59	520	503	3 315	626	150
2160630	Söndagsvägen	1 877	26	134	32	200	151	1 049	202	83
2160640	Lingvägen	2 469	34	148	32	220	194	1 451	271	119
<b>21607</b>	<b>Larsboda</b>	<b>2 375</b>	<b>41</b>	<b>160</b>	<b>39</b>	<b>216</b>	<b>213</b>	<b>1 330</b>	<b>240</b>	<b>136</b>
2160720	Västra Larsboda	2 133	36	145	34	172	187	1 216	212	131
2160760	Östra Larsboda	242	5	15	5	44	26	114	28	5
<b>21608</b>	<b>Sköndal</b>	<b>10 212</b>	<b>125</b>	<b>848</b>	<b>171</b>	<b>1 352</b>	<b>886</b>	<b>5 063</b>	<b>1 064</b>	<b>703</b>
2160820	Bagarfruvägen	4 263	48	262	48	487	365	2 270	533	250
2160830	Västra Sköndal	2 033	25	149	38	278	216	1 075	185	67
2160840	Norra Sköndal	1 079	7	61	17	155	124	487	136	92
2160850	Stora Sköndal	2 837	45	376	68	432	181	1 231	210	294
<b>21609</b>	<b>Svedmyra</b>	<b>3 602</b>	<b>51</b>	<b>232</b>	<b>44</b>	<b>397</b>	<b>285</b>	<b>2 167</b>	<b>320</b>	<b>106</b>
2160920	Södra Svedmyra	2 538	46	169	21	188	183	1 646	213	72
2160930	Norra Svedmyra	1 064	5	63	23	209	102	521	107	34
<b>21610</b>	<b>Tallkrogen</b>	<b>4 706</b>	<b>43</b>	<b>278</b>	<b>60</b>	<b>591</b>	<b>529</b>	<b>2 470</b>	<b>611</b>	<b>124</b>
2161020	Norra Tallkrogen	2 021	19	128	22	221	161	1 118	291	61
2161030	Södra Tallkrogen	2 685	24	150	38	370	368	1 352	320	63

Kod	Benämning	Folkm	Folkmängd 2019 - 12 - 31 i åldern							
		totalt	0 år	1 - 5	6	7-15	16-24	25-64	65-79	80- år
217	Skärholmen	37 818	465	2 441	461	4 431	4 422	20 424	3 622	1 552
<b>21701</b>	<b>Bredäng</b>	<b>10 848</b>	<b>130</b>	<b>680</b>	<b>129</b>	<b>1 218</b>	<b>1 264</b>	<b>6 071</b>	<b>960</b>	<b>396</b>
2170120	Bredängs Allé	9 302	119	615	110	1 034	992	5 287	823	322
2170130	Yttre Bredäng	1 546	11	65	19	184	272	784	137	74
2170160	Södra Bredäng	0	0	0	0	0	0	0	0	0
<b>21702</b>	<b>Sätra</b>	<b>7 745</b>	<b>99</b>	<b>513</b>	<b>97</b>	<b>906</b>	<b>820</b>	<b>4 072</b>	<b>824</b>	<b>414</b>
2170220	Sätra Torg	5 883	74	384	74	635	626	3 144	643	303
2170230	Norra Sätra	1 855	25	129	23	271	193	923	180	111
2170260	Södra Sätra	7	0	0	0	0	0	5	0	0
<b>21703</b>	<b>Skärholmen</b>	<b>8 962</b>	<b>91</b>	<b>549</b>	<b>92</b>	<b>1 041</b>	<b>1 105</b>	<b>4 652</b>	<b>966</b>	<b>466</b>
2170310	Skärholmens Centrum	1 131	13	74	7	92	106	539	140	160
2170321	Skärholmens Gård	840	5	41	13	104	121	435	83	38
2170322	Mellersta Skärholmen	5 808	61	362	55	687	710	3 093	624	216
2170330	Södra Skärholmen	1 183	12	72	17	158	168	585	119	52
<b>21704</b>	<b>Vårberg</b>	<b>10 263</b>	<b>145</b>	<b>699</b>	<b>143</b>	<b>1 266</b>	<b>1 233</b>	<b>5 629</b>	<b>872</b>	<b>276</b>
2170420	Östra Vårberg	8 329	131	586	119	1 043	968	4 709	601	172
2170430	Västra Vårberg	1 934	14	113	24	223	265	920	271	104

Kod	Benämning	Folkm	Folkmängd 2019 - 12 - 31 i åldern							
		totalt	0 år	1 - 5	6	7-15	16-24	25-64	65-79	80- år
22	VÄSTERORT	247 453	3 025	16 529	3 363	29 488	27 102	134 786	24 867	8 293
221	Bromma	50 911	692	3 431	672	5 443	4 475	29 999	4 635	1 564
<b>22101</b>	<b>Abrahamsberg</b>	<b>3 393</b>	<b>36</b>	<b>161</b>	<b>33</b>	<b>266</b>	<b>275</b>	<b>2 144</b>	<b>375</b>	<b>103</b>
2210120	Norra Abrahamsberg	2 128	19	91	20	134	162	1 363	262	77
2210130	Södra Abrahamsberg	1 265	17	70	13	132	113	781	113	26
<b>22102</b>	<b>Beckomberga</b>	<b>5 762</b>	<b>72</b>	<b>467</b>	<b>98</b>	<b>784</b>	<b>432</b>	<b>3 008</b>	<b>609</b>	<b>292</b>
2210200	Beckomberga	5 762	72	467	98	784	432	3 008	609	292
<b>22103</b>	<b>Blackeberg</b>	<b>9 131</b>	<b>125</b>	<b>604</b>	<b>108</b>	<b>783</b>	<b>750</b>	<b>5 420</b>	<b>880</b>	<b>461</b>
2210300	Blackeberg	9 131	125	604	108	783	750	5 420	880	461
<b>22104</b>	<b>Bromma Kyrka</b>	<b>2 739</b>	<b>23</b>	<b>147</b>	<b>46</b>	<b>504</b>	<b>358</b>	<b>1 309</b>	<b>267</b>	<b>85</b>
2210400	Bromma Kyrka	2 739	23	147	46	504	358	1 309	267	85
<b>22105</b>	<b>Bällsta</b>	<b>774</b>	<b>8</b>	<b>60</b>	<b>13</b>	<b>130</b>	<b>70</b>	<b>418</b>	<b>63</b>	<b>12</b>
2210500	Bällsta	774	8	60	13	130	70	418	63	12
<b>22106</b>	<b>Eneby</b>	<b>875</b>	<b>5</b>	<b>59</b>	<b>17</b>	<b>150</b>	<b>107</b>	<b>423</b>	<b>103</b>	<b>12</b>
2210600	Eneby	875	5	59	17	150	107	423	103	12
<b>22107</b>	<b>Mariehäll</b>	<b>9 024</b>	<b>233</b>	<b>978</b>	<b>155</b>	<b>850</b>	<b>596</b>	<b>5 793</b>	<b>382</b>	<b>37</b>
2210700	Mariehäll	9 024	233	978	155	850	596	5 793	382	37

Kod	Benämning	Folkm	Folkmängd 2019 - 12 - 31 i åldern							
		totalt	0 år	1 - 5	6	7-15	16-24	25-64	65-79	80- år
<b>22108</b>	<b>Norra Ängby</b>	<b>5 793</b>	<b>41</b>	<b>413</b>	<b>103</b>	<b>972</b>	<b>730</b>	<b>2 932</b>	<b>503</b>	<b>99</b>
2210830	Runstensplan	2 036	14	144	35	347	213	1 067	191	25
2210840	Ängbylunden	1 930	14	175	43	359	187	958	157	37
2210850	Ättehagen	1 306	6	65	23	253	152	634	143	30
2210860	Åkeshovsbadet	521	7	29	0	13	178	273	12	7
<b>22109</b>	<b>Riksby</b>	<b>4 337</b>	<b>58</b>	<b>189</b>	<b>25</b>	<b>165</b>	<b>329</b>	<b>3 075</b>	<b>394</b>	<b>102</b>
2210920	Södra Riksby	4 305	58	187	25	164	325	3 051	393	102
2210961	Bromma Flygplats S	11	0	0	0	0	0	10	0	0
2210962	Bromma Flygplats N	0	0	0	0	0	0	0	0	0
2210963	Bromma Flygplats V	21	0	0	0	0	5	14	0	0
<b>22111</b>	<b>Södra Ängby</b>	<b>1 772</b>	<b>8</b>	<b>81</b>	<b>28</b>	<b>350</b>	<b>233</b>	<b>810</b>	<b>212</b>	<b>50</b>
2211121	Färjestadsvägen V	1 091	7	47	18	218	132	504	141	24
2211122	Färjestadsvägen Ö	0	0	0	0	0	0	0	0	0
2211130	Ängbyhöjden	681	0	34	10	132	101	306	71	26
<b>22112</b>	<b>Ulvsunda Industriområde</b>	<b>2 839</b>	<b>37</b>	<b>112</b>	<b>20</b>	<b>190</b>	<b>221</b>	<b>1 850</b>	<b>336</b>	<b>73</b>
2211220	Johannesfred	2 715	37	111	20	186	198	1 757	333	73
2211260	Bällstahamnen	124	0	0	0	5	23	93	5	0
<b>22113</b>	<b>Åkeshov</b>	<b>881</b>	<b>11</b>	<b>25</b>	<b>5</b>	<b>37</b>	<b>81</b>	<b>647</b>	<b>62</b>	<b>14</b>
2211300	Åkeshov	881	11	25	5	37	81	647	62	14
<b>22114</b>	<b>Åkeslund</b>	<b>3 591</b>	<b>36</b>	<b>135</b>	<b>22</b>	<b>262</b>	<b>293</b>	<b>2 170</b>	<b>449</b>	<b>224</b>
2211420	Östra Åkeslund	2 835	32	119	20	208	234	1 834	296	92
2211460	Västra Åkeslund	756	5	16	0	54	59	336	153	132

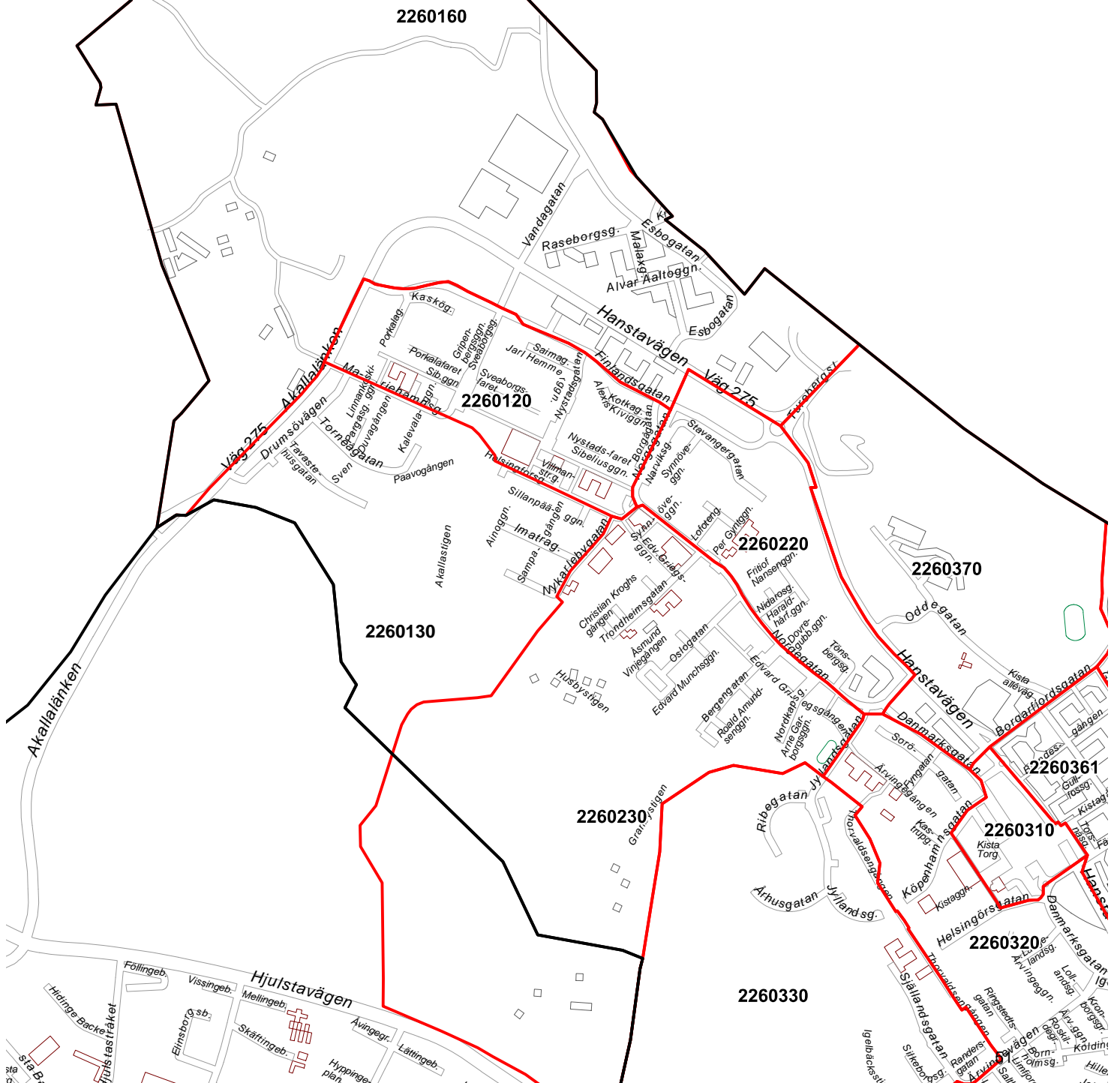
Kod	Benämning	Folkm	Folkmängd 2019 - 12 - 31 i åldern							
		totalt	0 år	1 - 5	6	7-15	16-24	25-64	65-79	80- år
<b>222</b>	<b>Västerled</b>	<b>29 814</b>	<b>312</b>	<b>1 615</b>	<b>357</b>	<b>3 668</b>	<b>2 995</b>	<b>15 510</b>	<b>3 872</b>	<b>1 485</b>
<b>22201</b>	<b>Alvik</b>	<b>1 509</b>	<b>15</b>	<b>59</b>	<b>14</b>	<b>93</b>	<b>93</b>	<b>839</b>	<b>312</b>	<b>84</b>
2220100	Alvik	1 509	15	59	14	93	93	839	312	84
<b>22202</b>	<b>Högländet</b>	<b>1 474</b>	<b>5</b>	<b>79</b>	<b>24</b>	<b>266</b>	<b>183</b>	<b>702</b>	<b>156</b>	<b>59</b>
2220200	Högländet	1 474	5	79	24	266	183	702	156	59
<b>22203</b>	<b>Nockeby</b>	<b>3 019</b>	<b>14</b>	<b>144</b>	<b>41</b>	<b>452</b>	<b>394</b>	<b>1 357</b>	<b>413</b>	<b>204</b>
2220300	Nockeby	3 019	14	144	41	452	394	1 357	413	204
<b>22204</b>	<b>Nockebyhov</b>	<b>3 195</b>	<b>34</b>	<b>178</b>	<b>28</b>	<b>356</b>	<b>280</b>	<b>1 455</b>	<b>517</b>	<b>347</b>
2220400	Nockebyhov	3 195	34	178	28	356	280	1 455	517	347
<b>22205</b>	<b>Olovslund</b>	<b>582</b>	<b>5</b>	<b>41</b>	<b>6</b>	<b>104</b>	<b>66</b>	<b>267</b>	<b>82</b>	<b>13</b>
2220500	Olovslund	582	5	41	6	104	66	267	82	13
<b>22206</b>	<b>Smedslätten</b>	<b>2 606</b>	<b>29</b>	<b>155</b>	<b>47</b>	<b>428</b>	<b>293</b>	<b>1 209</b>	<b>335</b>	<b>110</b>
2220600	Smedslätten	2 606	29	155	47	428	293	1 209	335	110
<b>22207</b>	<b>Stora Mossen</b>	<b>1 786</b>	<b>19</b>	<b>82</b>	<b>29</b>	<b>281</b>	<b>253</b>	<b>841</b>	<b>212</b>	<b>69</b>
2220700	Stora Mossen	1 786	19	82	29	281	253	841	212	69
<b>22208</b>	<b>Traneberg</b>	<b>7 539</b>	<b>124</b>	<b>396</b>	<b>48</b>	<b>462</b>	<b>516</b>	<b>4 689</b>	<b>950</b>	<b>354</b>
2220820	Södra Traneberg	3 997	68	170	19	194	284	2 656	423	183
2220830	Norra Traneberg	1 624	16	79	8	98	128	1 071	191	33
2220840	Minneberg	1 918	40	147	21	170	104	962	336	138
<b>22209</b>	<b>Ulvsunda</b>	<b>2 807</b>	<b>42</b>	<b>204</b>	<b>39</b>	<b>276</b>	<b>231</b>	<b>1 642</b>	<b>298</b>	<b>75</b>
2220900	Ulvsunda	2 807	42	204	39	276	231	1 642	298	75
<b>22210</b>	<b>Ålsten</b>	<b>3 366</b>	<b>19</b>	<b>178</b>	<b>53</b>	<b>616</b>	<b>447</b>	<b>1 585</b>	<b>365</b>	<b>103</b>
2221000	Ålsten	3 366	19	178	53	616	447	1 585	365	103
<b>22211</b>	<b>Äppelviken</b>	<b>1 931</b>	<b>8</b>	<b>99</b>	<b>28</b>	<b>334</b>	<b>239</b>	<b>924</b>	<b>232</b>	<b>67</b>
2221100	Äppelviken	1 931	8	99	28	334	239	924	232	67

Kod	Benämning	Folkm	Folkmängd 2019 - 12 - 31 i åldern							
		totalt	0 år	1 - 5	6	7-15	16-24	25-64	65-79	80- år
223	Vällingby	38 022	462	2 529	573	4 656	4 167	20 698	3 564	1 373
<b>22301</b>	<b>Grimsta</b>	<b>4 917</b>	<b>65</b>	<b>325</b>	<b>65</b>	<b>569</b>	<b>661</b>	<b>2 687</b>	<b>413</b>	<b>132</b>
2230100	Grimsta	4 917	65	325	65	569	661	2 687	413	132
<b>22302</b>	<b>Kälvesta</b>	<b>4 555</b>	<b>43</b>	<b>272</b>	<b>81</b>	<b>701</b>	<b>539</b>	<b>2 217</b>	<b>525</b>	<b>177</b>
2230200	Kälvesta	4 555	43	272	81	701	539	2 217	525	177
<b>22303</b>	<b>Nälsta</b>	<b>5 030</b>	<b>45</b>	<b>338</b>	<b>72</b>	<b>815</b>	<b>553</b>	<b>2 484</b>	<b>520</b>	<b>203</b>
2230300	Nälsta	5 030	45	338	72	815	553	2 484	520	203
<b>22304</b>	<b>Råcksta</b>	<b>10 139</b>	<b>149</b>	<b>740</b>	<b>166</b>	<b>1 024</b>	<b>943</b>	<b>6 042</b>	<b>769</b>	<b>306</b>
2230420	Västra Råcksta	4 187	52	264	53	447	369	2 467	386	149
2230430	Östra Råcksta	1 298	20	106	30	209	141	637	132	23
2230440	Råcksta sjukhus	1 469	16	68	22	106	158	845	144	110
2230460	Råcksta Gård	3 185	61	302	61	262	275	2 093	107	24
<b>22305</b>	<b>Vinsta</b>	<b>4 568</b>	<b>54</b>	<b>304</b>	<b>68</b>	<b>603</b>	<b>549</b>	<b>2 488</b>	<b>418</b>	<b>84</b>
2230520	Norra Vinsta	4 238	53	292	63	569	505	2 272	407	77
2230560	Södra Vinsta	330	0	12	5	34	44	216	11	7
<b>22306</b>	<b>Vällingby</b>	<b>8 813</b>	<b>106</b>	<b>550</b>	<b>121</b>	<b>944</b>	<b>922</b>	<b>4 780</b>	<b>919</b>	<b>471</b>
2230610	Vällingby Centrum	849	13	62	12	114	99	441	71	37
2230620	Södra Vällingby	6 658	85	373	65	583	699	3 721	746	386
2230630	Norra Vällingby	1 306	8	115	44	247	124	618	102	48

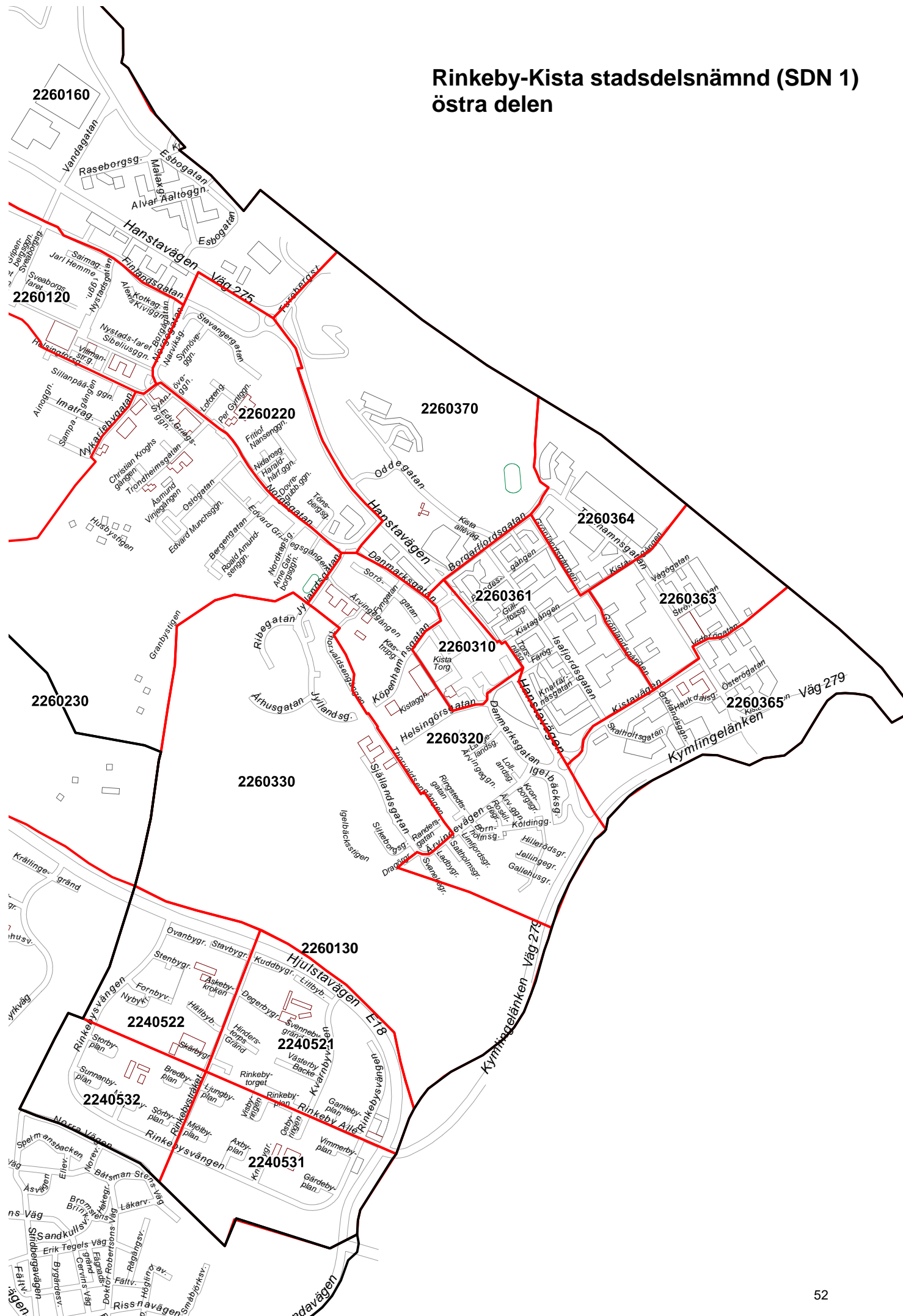
Kod	Benämning	Folkm	Folkmängd 2019 - 12 - 31 i åldern							
		totalt	0 år	1 - 5	6	7-15	16-24	25-64	65-79	80- år
<b>224</b>	<b>Spånga</b>	<b>55 622</b>	<b>672</b>	<b>4 123</b>	<b>841</b>	<b>7 825</b>	<b>7 535</b>	<b>28 478</b>	<b>4 738</b>	<b>1 410</b>
<b>22401</b>	<b>Bromsten</b>	<b>6 095</b>	<b>48</b>	<b>364</b>	<b>82</b>	<b>778</b>	<b>655</b>	<b>3 293</b>	<b>646</b>	<b>229</b>
2240121	Södra Bromsten N	610	5	30	5	89	74	343	52	14
2240122	Södra Bromsten S	654	5	52	11	122	61	344	48	12
2240130	Norra Bromsten	4 831	41	282	66	567	520	2 606	546	203
<b>22402</b>	<b>Flysta</b>	<b>2 370</b>	<b>25</b>	<b>128</b>	<b>32</b>	<b>332</b>	<b>313</b>	<b>1 244</b>	<b>240</b>	<b>56</b>
2240200	Flysta	2 370	25	128	32	332	313	1 244	240	56
<b>22404</b>	<b>Lunda</b>	<b>183</b>	<b>5</b>	<b>25</b>	<b>8</b>	<b>44</b>	<b>13</b>	<b>84</b>	<b>5</b>	<b>0</b>
2240400	Lunda	183	5	25	8	44	13	84	5	0
<b>22405</b>	<b>Rinkeby</b>	<b>16 693</b>	<b>258</b>	<b>1 493</b>	<b>263</b>	<b>2 486</b>	<b>2 508</b>	<b>8 314</b>	<b>1 104</b>	<b>267</b>
2240521	Kvarnby	6 401	108	594	97	846	902	3 299	446	109
2240522	Askeby	3 836	57	350	71	608	547	1 877	265	61
2240531	Knutby	4 160	59	353	66	691	725	1 941	270	55
2240532	Bredby	2 296	34	196	29	341	334	1 197	123	42
<b>22406</b>	<b>Solhem</b>	<b>9 209</b>	<b>71</b>	<b>539</b>	<b>130</b>	<b>1 333</b>	<b>1 081</b>	<b>4 570</b>	<b>1 079</b>	<b>406</b>
2240621	Solhöjden	1 657	15	105	20	212	210	786	224	85
2240622	Spånga Torg	1 065	8	59	8	108	123	571	132	56
2240631	Solhems Villastad Väst	1 582	7	93	31	256	198	784	173	40
2240632	Spånga Gymnasium	2 982	16	190	41	526	363	1 455	318	73
2240640	Solhems Villastad Nord	438	0	33	8	74	45	213	50	14
2240650	Logvägen (Erland)	413	8	19	5	32	40	232	44	34
2240660	Spånga Industriomr	1 072	16	40	18	125	102	529	138	104
<b>22407</b>	<b>Sundby</b>	<b>2 364</b>	<b>21</b>	<b>130</b>	<b>35</b>	<b>335</b>	<b>323</b>	<b>1 259</b>	<b>211</b>	<b>50</b>
2240700	Sundby	2 364	21	130	35	335	323	1 259	211	50
<b>22408</b>	<b>Tensta</b>	<b>18 708</b>	<b>244</b>	<b>1 444</b>	<b>291</b>	<b>2 517</b>	<b>2 642</b>	<b>9 714</b>	<b>1 454</b>	<b>402</b>
2240821	Spånga Kyrkväg	4 045	49	314	65	655	642	1 923	289	108
2240822	Tensta Allé	5 720	74	427	71	725	875	2 978	430	140
2240831	Spånga Kyrka	1 572	18	133	22	165	166	846	182	40
2240832	Tensta Kyrka	2 890	44	210	38	394	454	1 445	239	66
2240840	Hjulsta	4 481	59	360	95	578	505	2 522	314	48

Kod	Benämning	Folkm	Folkmängd 2019 - 12 - 31 i åldern							
		totalt	0 år	1 - 5	6	7-15	16-24	25-64	65-79	80- år
225	<i>Hässelby</i>	38 551	442	2 456	502	4 548	4 120	20 571	4 324	1 588
<b>22501</b>	<b>Hässelby Gård</b>	<b>11 771</b>	<b>149</b>	<b>841</b>	<b>160</b>	<b>1 234</b>	<b>1 240</b>	<b>6 705</b>	<b>1 025</b>	<b>417</b>
2250120	Hässelby Torg	6 251	79	453	91	622	626	3 645	527	208
2250130	Västra Hässelby Gård	1 384	19	121	25	178	131	779	105	26
2250140	Södra Hässelby Gård	4 136	51	267	44	434	483	2 281	393	183
<b>22502</b>	<b>Hässelby Strand</b>	<b>8 222</b>	<b>103</b>	<b>418</b>	<b>74</b>	<b>641</b>	<b>744</b>	<b>4 669</b>	<b>1 035</b>	<b>538</b>
2250200	Hässelby Strand	8 222	103	418	74	641	744	4 669	1 035	538
<b>22503</b>	<b>Hässelby Villastad</b>	<b>18 558</b>	<b>190</b>	<b>1 197</b>	<b>268</b>	<b>2 673</b>	<b>2 136</b>	<b>9 197</b>	<b>2 264</b>	<b>633</b>
2250310	Backlura	2 522	32	148	33	377	262	1 166	395	109
2250320	Trollboda	4 492	44	322	78	664	538	2 217	517	112
2250331	Lambarön	53	0	5	0	7	5	28	8	0
2250332	Hässelby Villastrand	5 224	42	333	69	753	609	2 581	659	178
2250340	Hässelby Kyrka	1 762	26	123	33	284	168	818	214	96
2250350	Åkermynatan	1 265	16	73	17	136	123	684	167	49
2250360	Lövsta	11	0	0	0	0	0	5	7	0
2250370	Rädisvägen	1 238	11	68	13	169	152	582	183	60
2250380	Smedshagen	1 991	19	126	25	283	280	1 118	114	26
226	<i>Kista</i>	34 533	445	2 375	418	3 348	3 810	19 530	3 734	873
<b>22601</b>	<b>Akalla</b>	<b>9 187</b>	<b>126</b>	<b>625</b>	<b>118</b>	<b>812</b>	<b>867</b>	<b>5 126</b>	<b>1 212</b>	<b>301</b>
2260120	Centrala Akalla	5 940	86	393	83	534	607	3 378	691	168
2260130	Södra Akalla	3 126	40	227	35	275	257	1 677	509	106
2260160	Norra Akalla	121	0	5	0	5	5	71	12	27
<b>22602</b>	<b>Husby</b>	<b>11 877</b>	<b>143</b>	<b>861</b>	<b>148</b>	<b>1 372</b>	<b>1 500</b>	<b>6 513</b>	<b>1 106</b>	<b>234</b>
2260220	Norra Husby	4 591	59	360	57	492	501	2 552	467	103
2260230	Södra Husby	7 286	84	501	91	880	999	3 961	639	131
<b>22603</b>	<b>Kista</b>	<b>13 469</b>	<b>176</b>	<b>889</b>	<b>152</b>	<b>1 164</b>	<b>1 443</b>	<b>7 891</b>	<b>1 416</b>	<b>338</b>
2260310	Kista Centrum	1 478	18	72	12	52	220	899	103	102
2260320	Övre Kista	7 271	106	523	82	614	674	4 216	865	191
2260330	Nedre Kista	2 476	19	114	26	262	330	1 315	373	37
2260361	Isafjordsgatan	103	0	11	0	5	0	86	0	0
2260363	Grönlandsgången	0	0	0	0	0	0	0	0	0
2260364	Kistagången	29	0	0	0	0	0	24	0	0
2260365	Viderögatan	43	0	0	0	0	0	39	0	0
2260370	Kista Gård	2 067	31	166	32	231	214	1 310	75	8
9999999	På kommunen skrivna	2 648	15	56	17	86	168	2 080	201	25

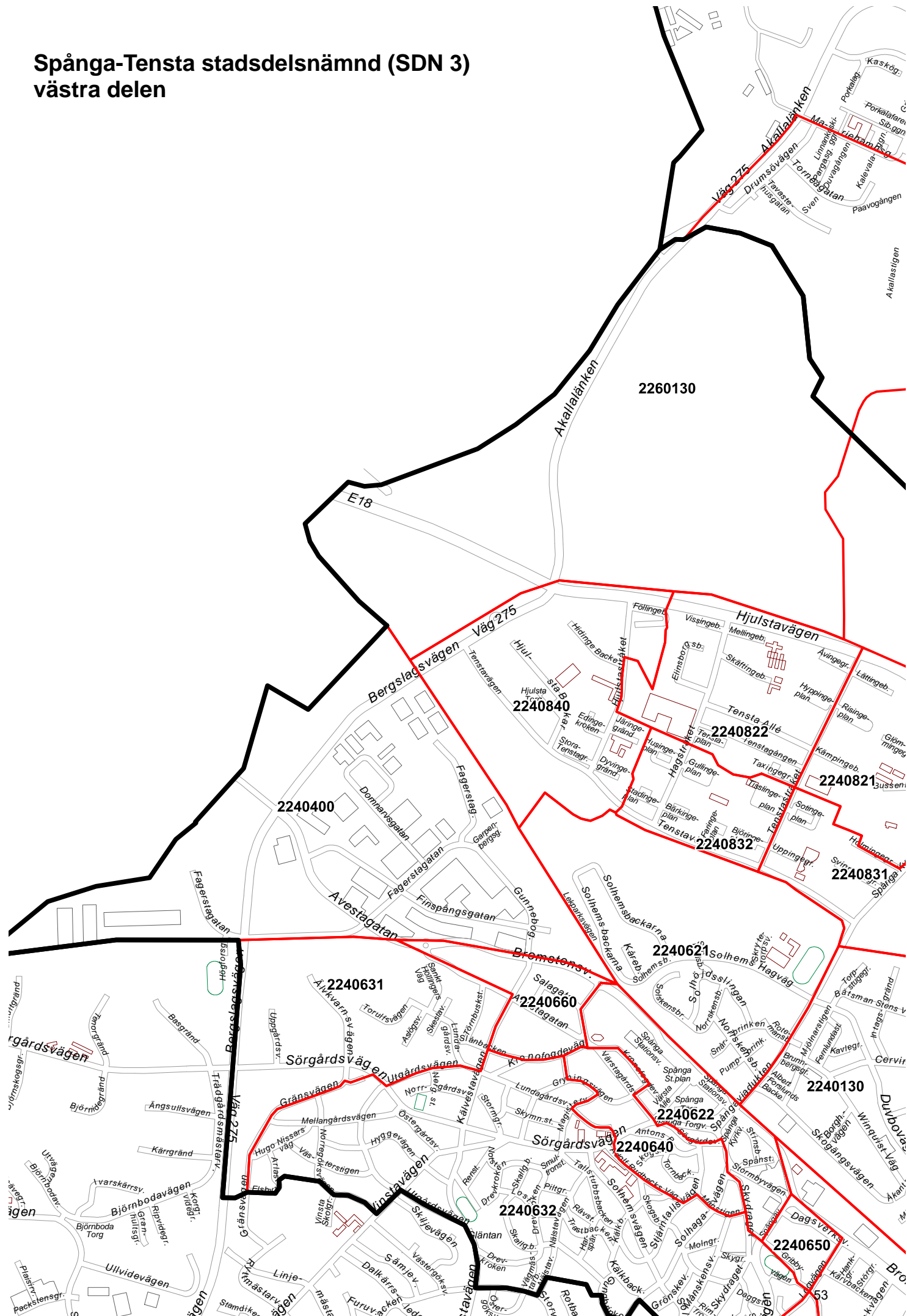




## Rinkeby-Kista stadsdelsnämnd (SDN 1) östra delen

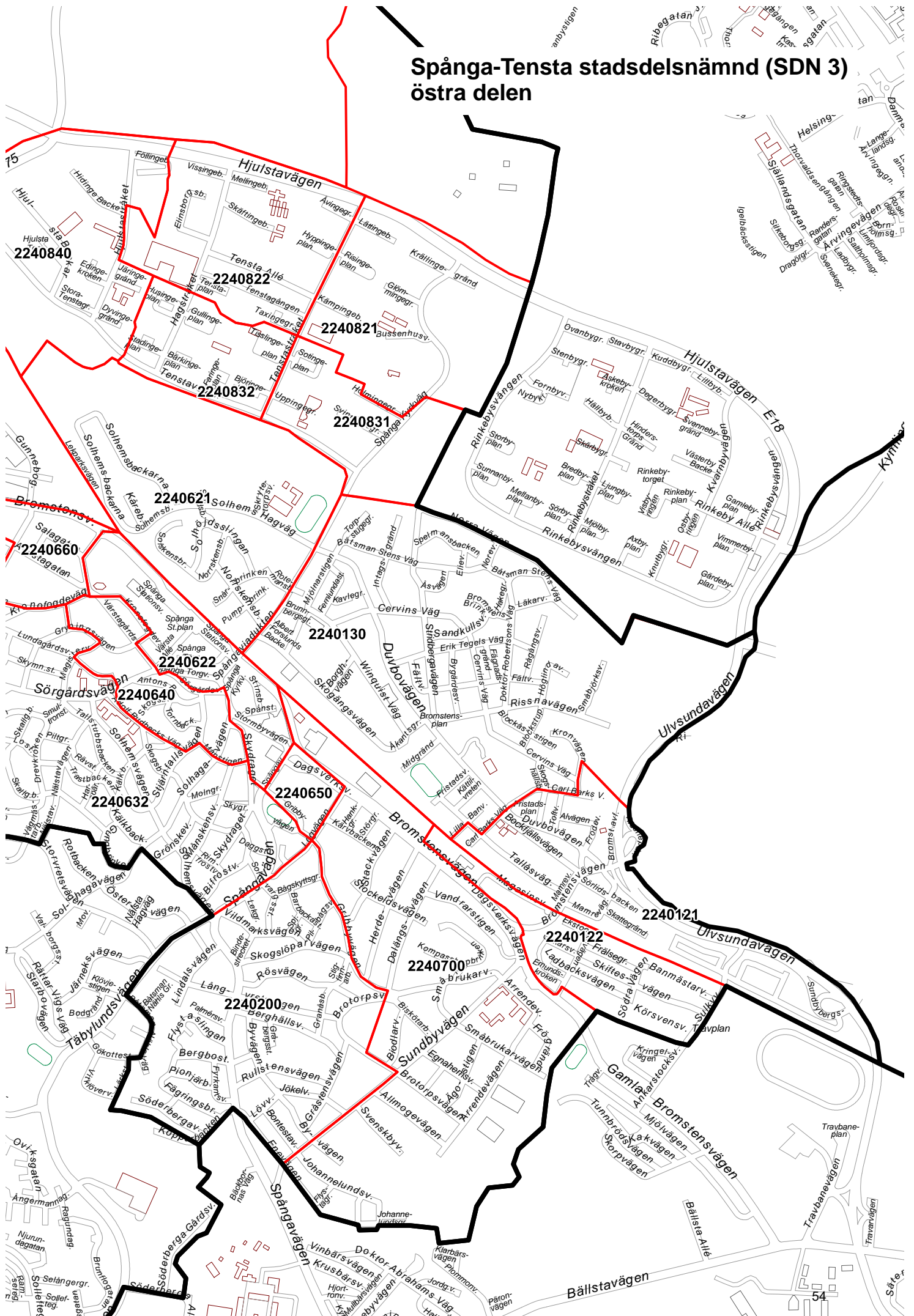


# Spånga-Tensta stadsdelsnämnd (SDN 3) västra delen

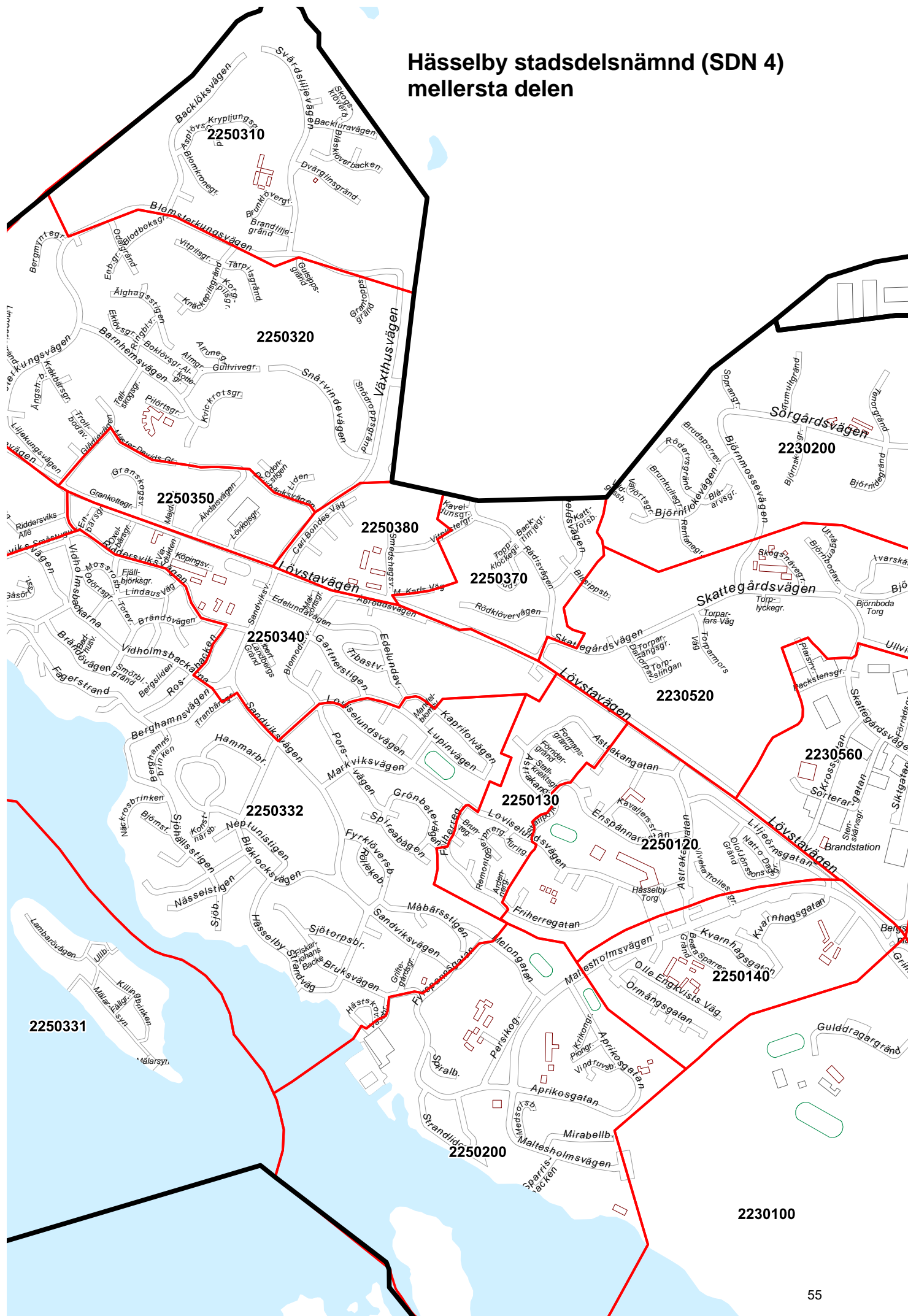


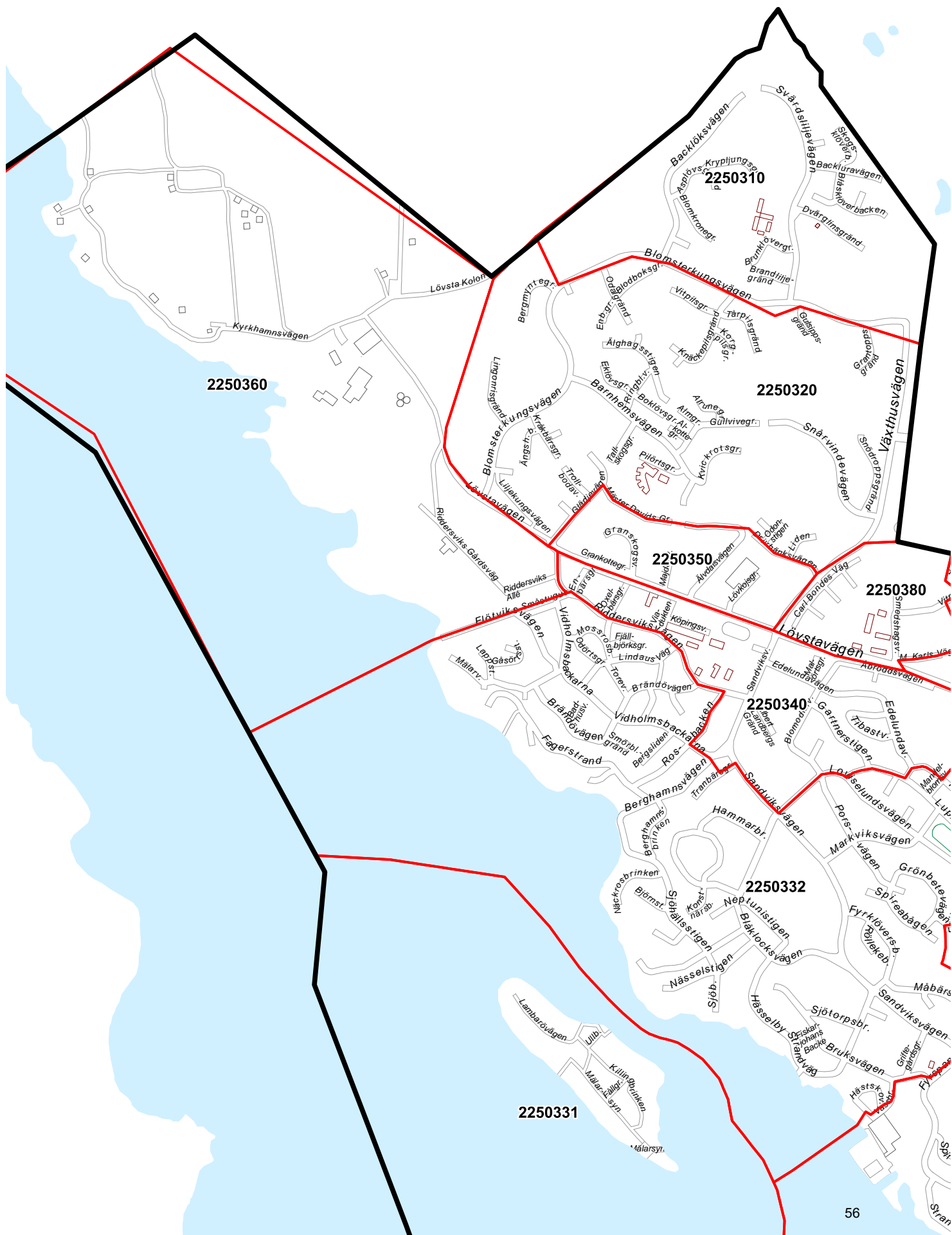


# Spånga-Tensta stadsdelsnämnd (SDN 3) östra delen



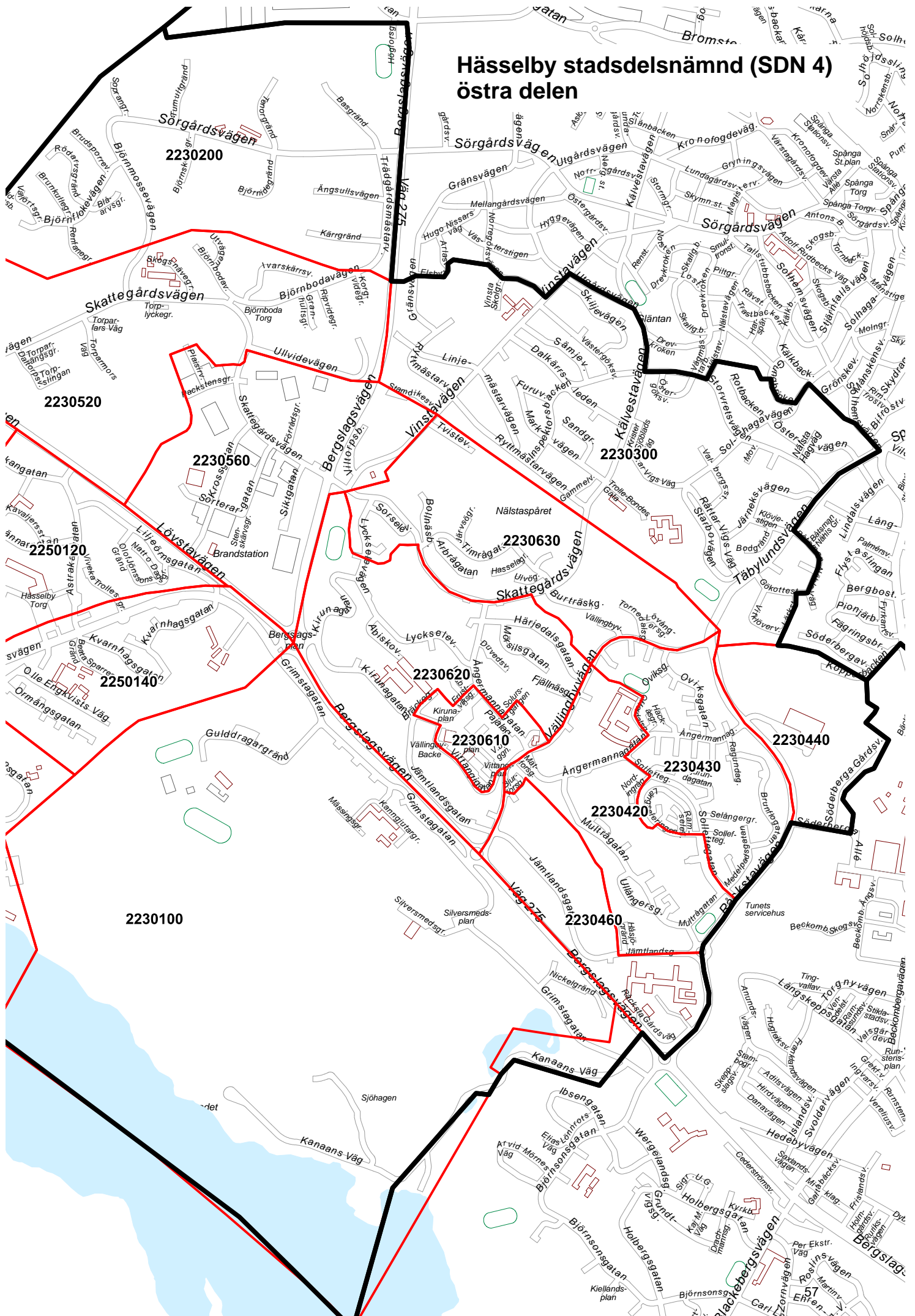
## Hässelby stadsdelsnämnd (SDN 4) mellersta delen



**Hässelby stadsdelsnämnd (SDN 4)**  
**västra delen**



# Hässelby stadsdelsnämnd (SDN 4) östra delen

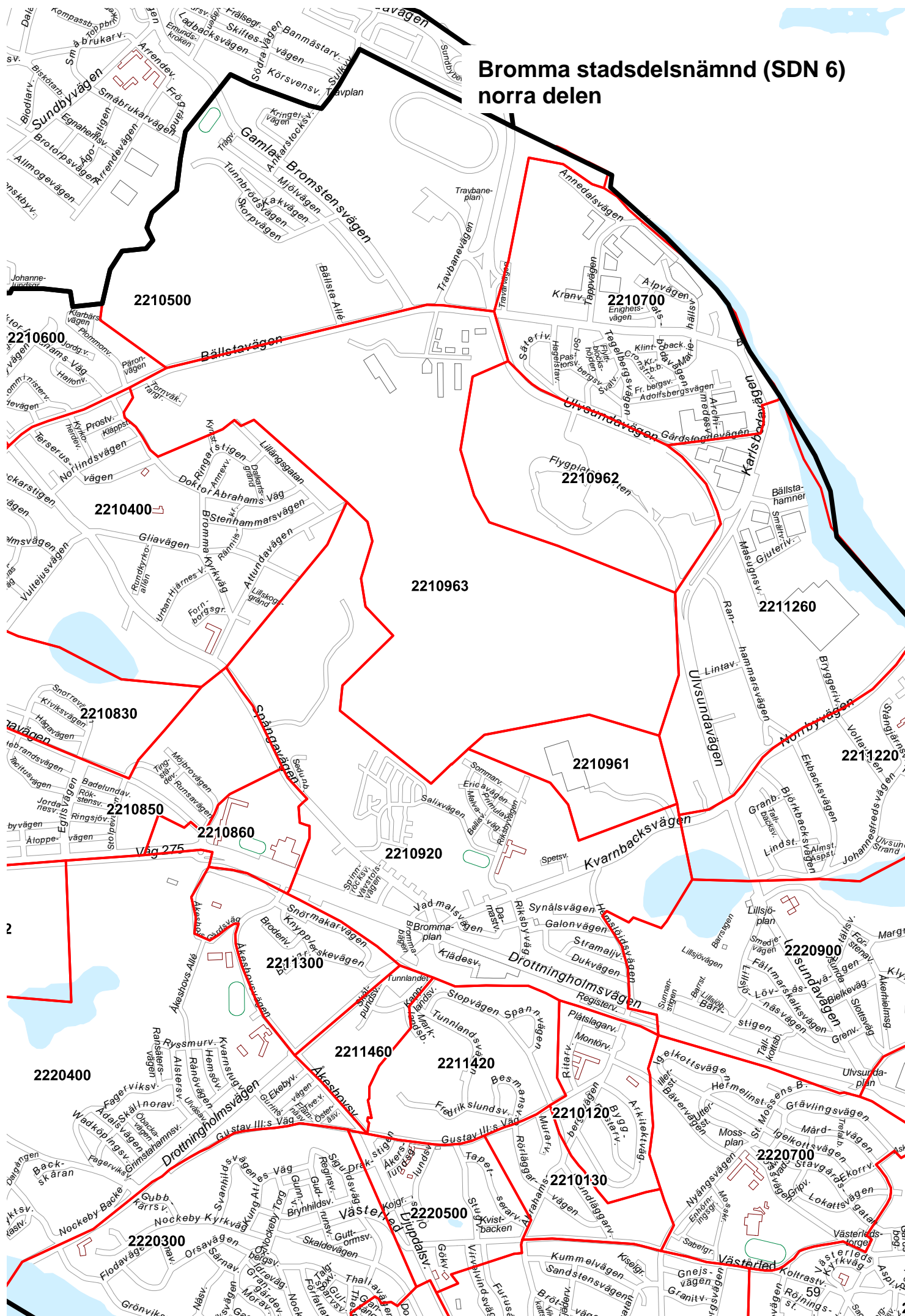


## Bromma stadsdelsnämnd (SDN 6) mellersta delen

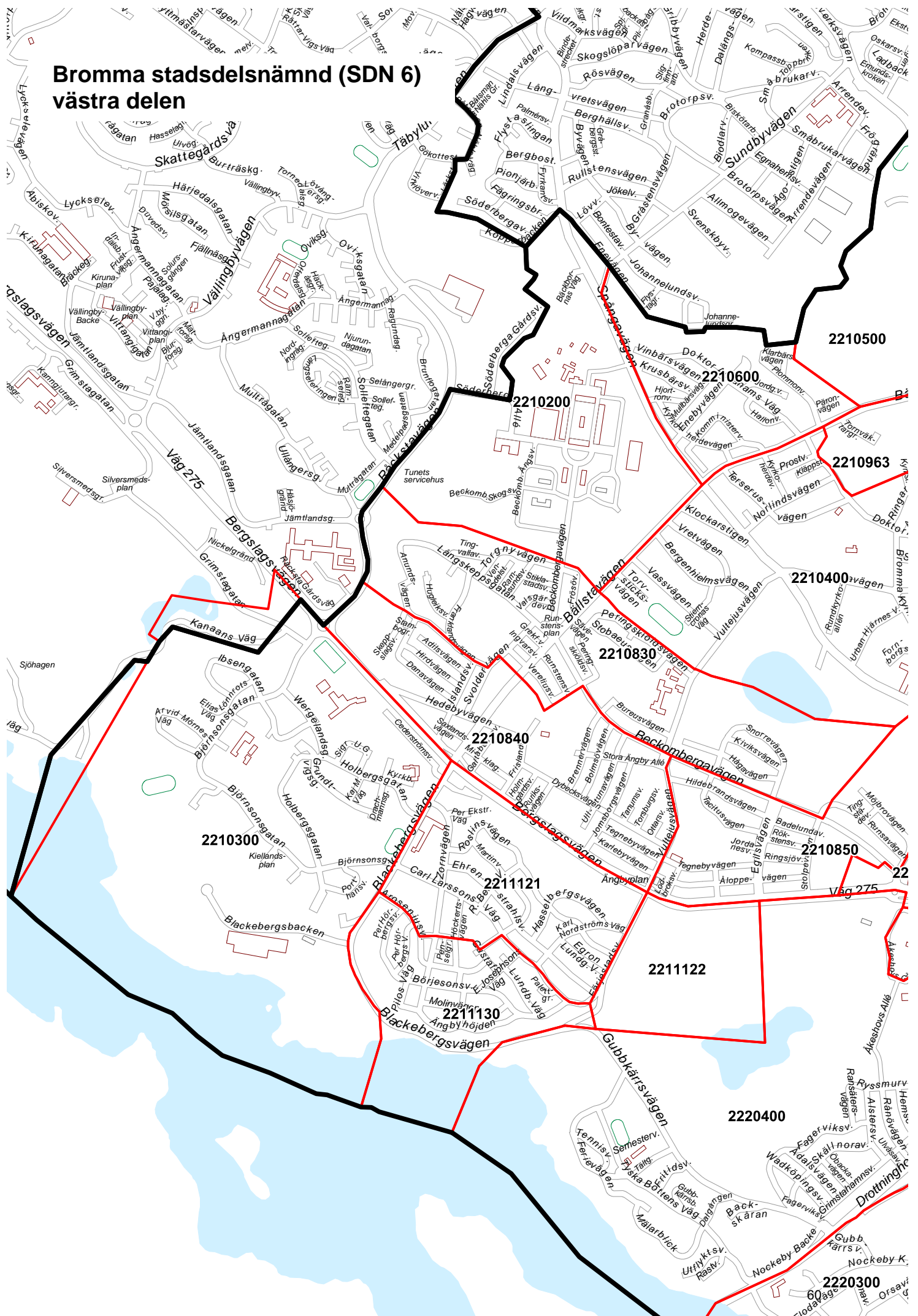




## Bromma stadsdelsnämnd (SDN 6) norra delen



# Bromma stadsdelsnämnd (SDN 6) västra delen





# Bromma stadsdelsnämnd (SDN 6) östra delen

2210963

2211260

2210961

210920

2211220

2220830

2220840

2220900

2211420

2210120

2210130

2220700

2220500

2220100

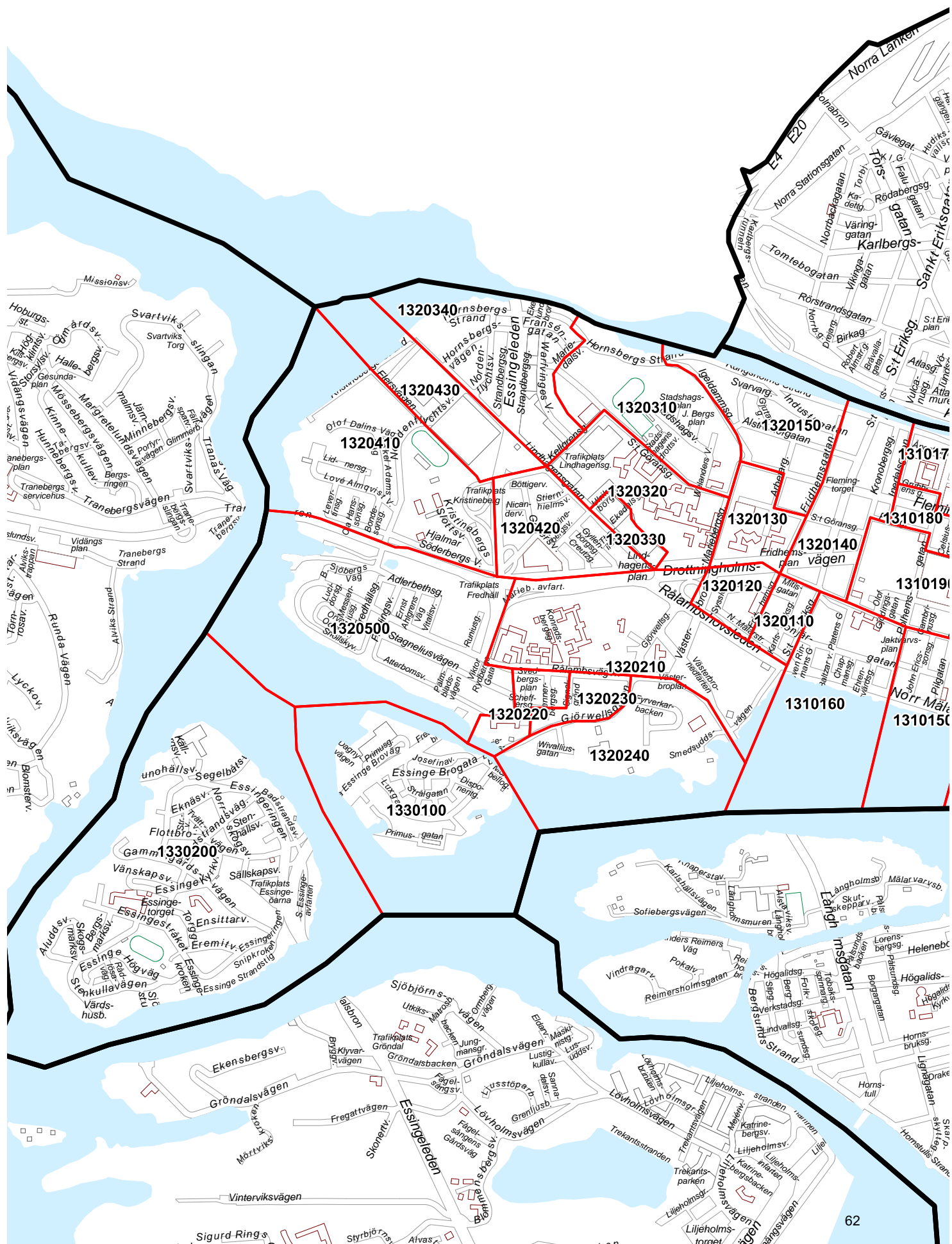
2220200

2221100

2221000

2220600

# Kungsholmens stadsdelsnämnd (SDN 8) västra delen



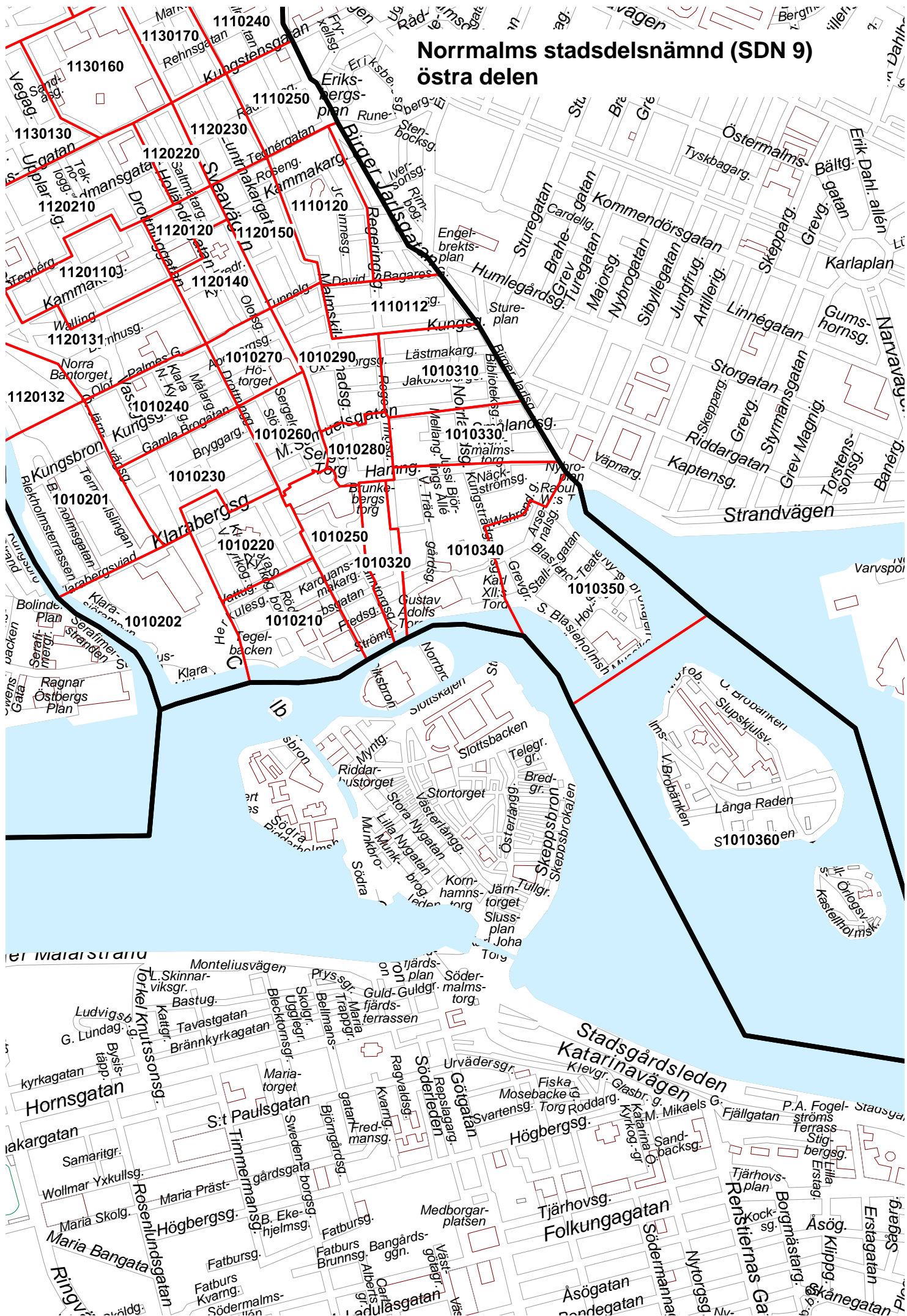


Kungsholmens stadsdelsnämnd (SDN 8)  
östra delen

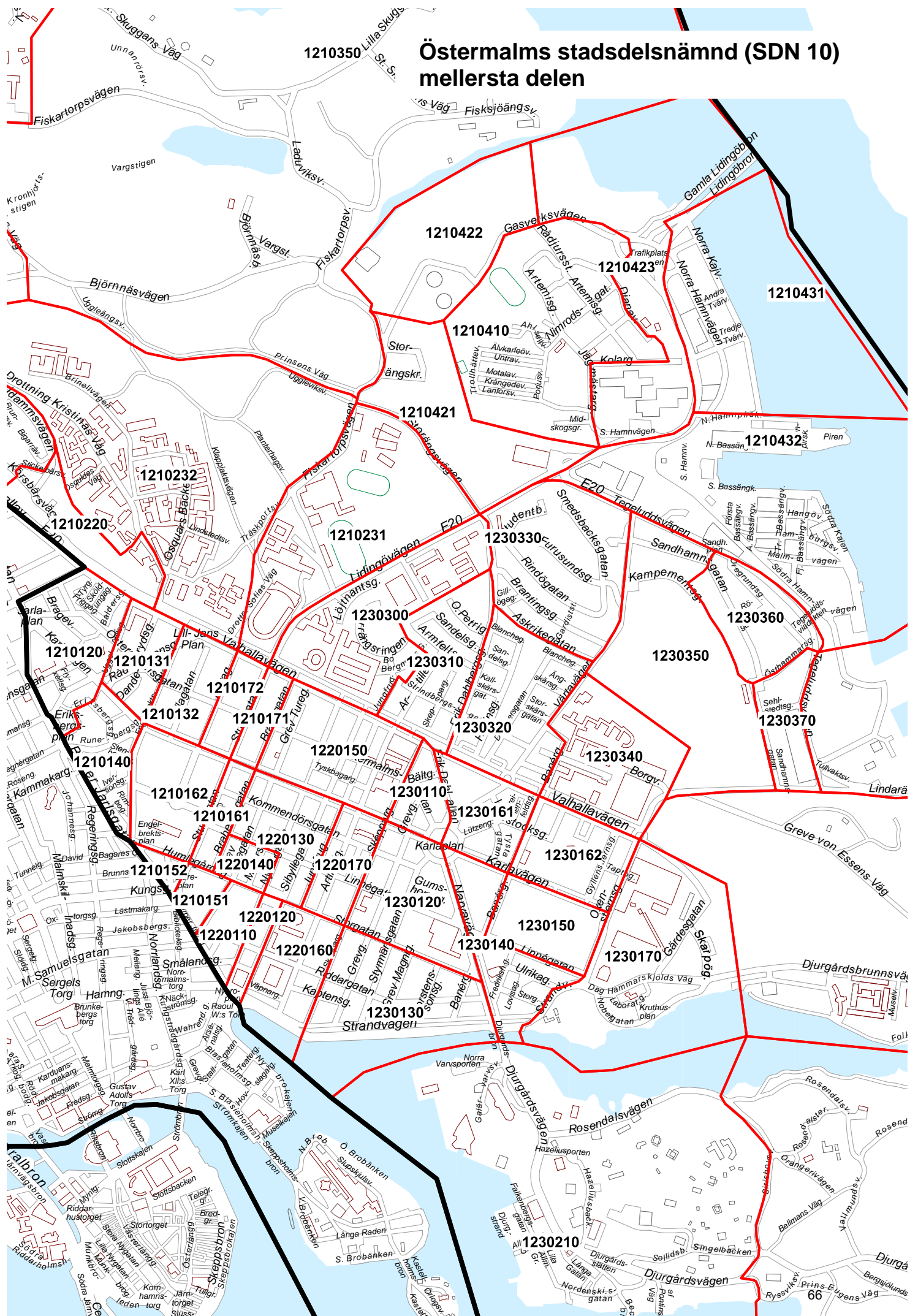




# Norrmalms stadsdelsnämnd (SDN 9) östra delen

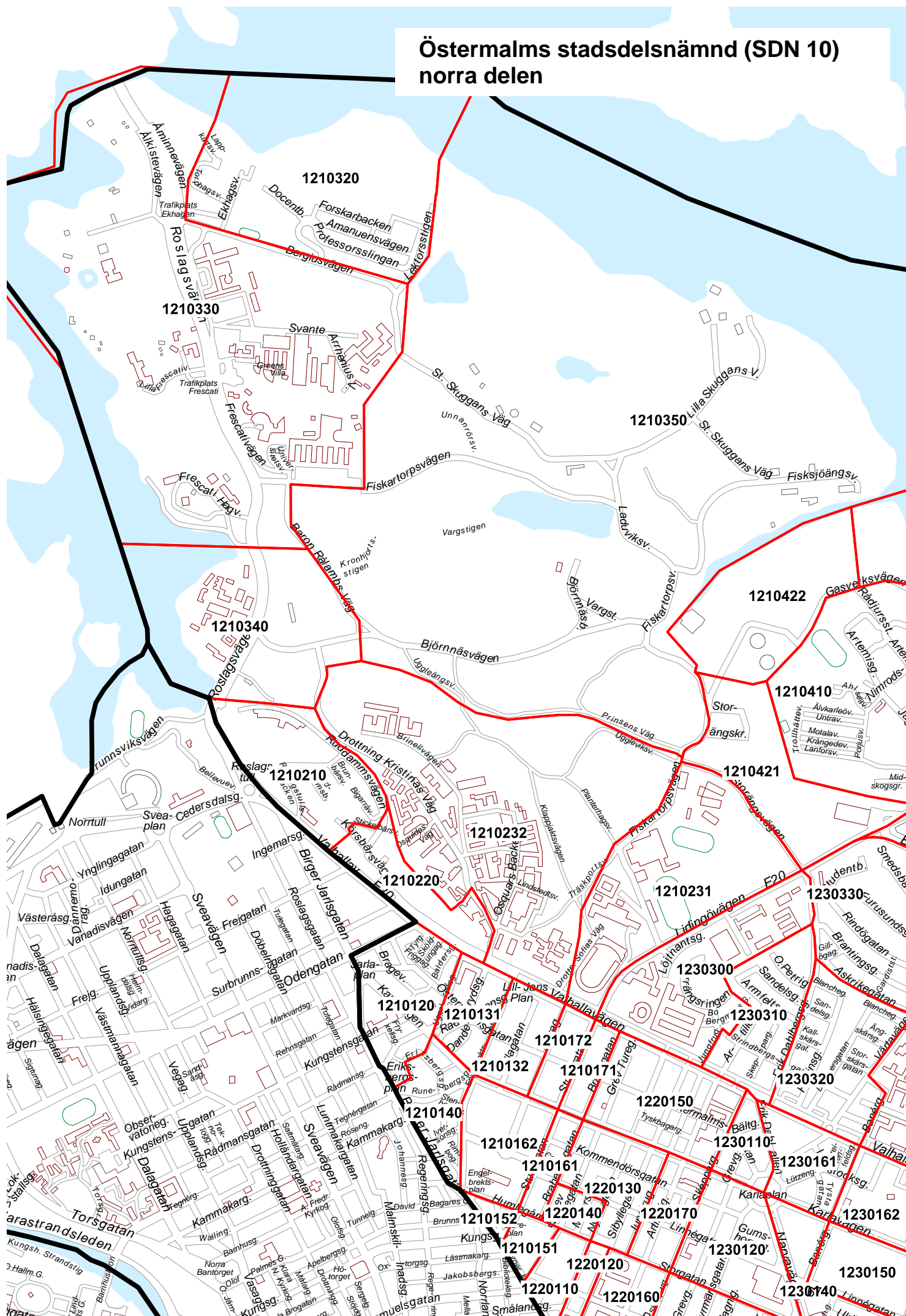


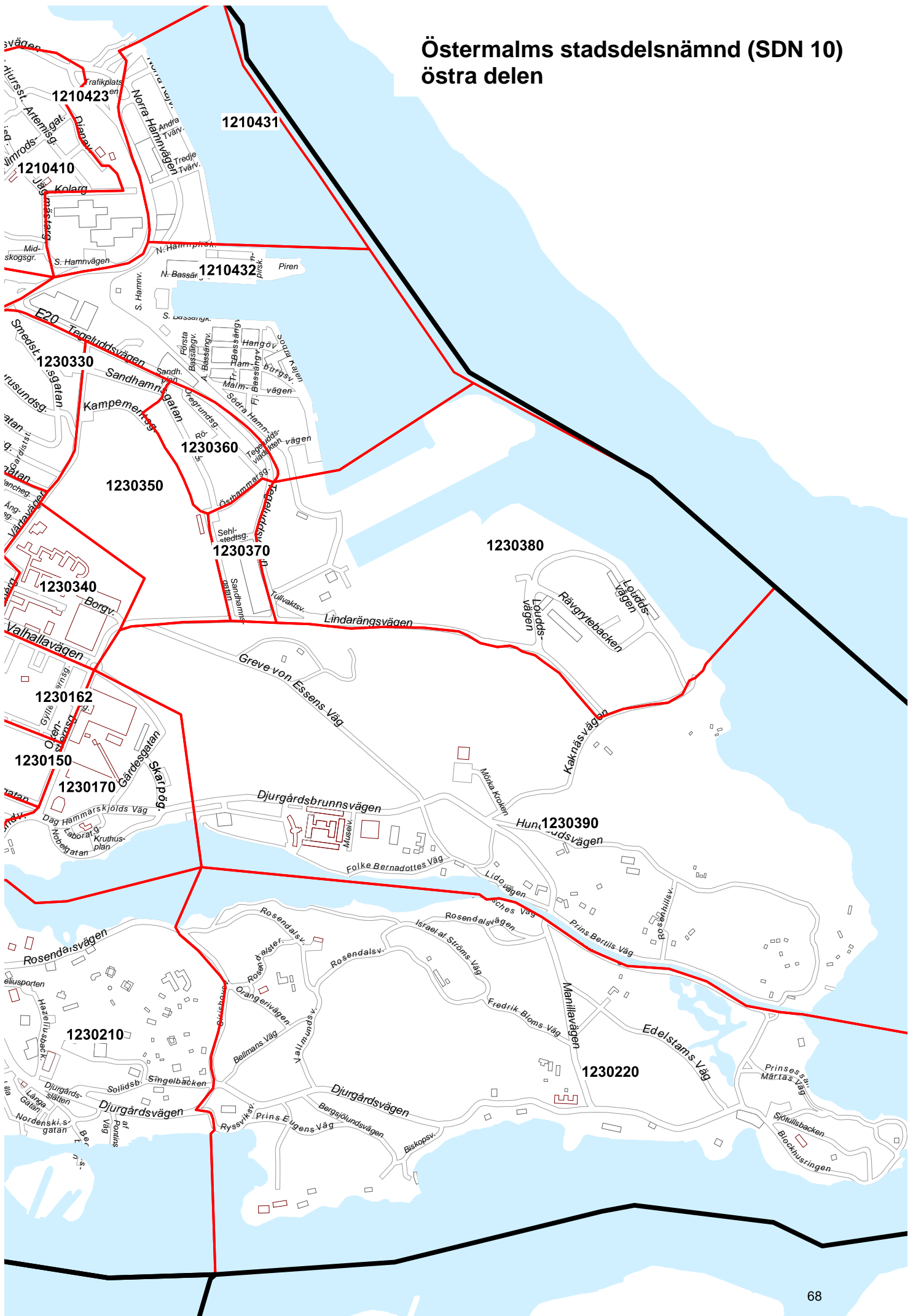
## Östermalms stadsdelsnämnd (SDN 10) mellersta delen





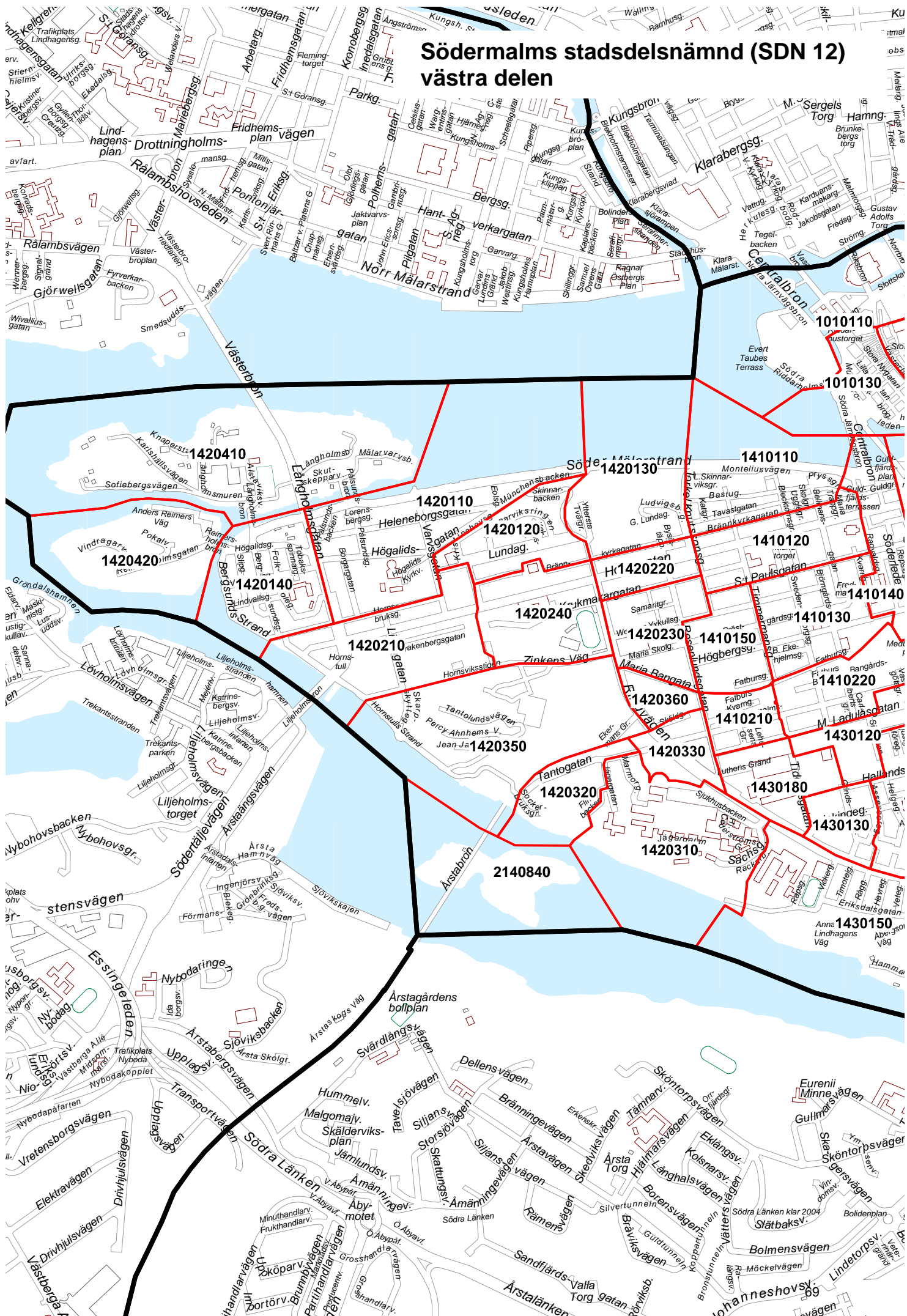
## Östermalms stadsdelsnämnd (SDN 10) norra delen



Östermalms stadsdelsnämnd (SDN 10)  
östra delen



# Södermalms stadsdelsnämnd (SDN 12) västra delen



**Södermalms stadsdelsnämnd (SDN 12)**  
**östra delen**

The map displays the eastern part of Södermalms stadsdelsnämnd (SDN 12). It features a network of streets, including Kungälv, Södermalmsvägen, and Södermalmsvägen. Key landmarks include the Södermalms Church and the Södermalms Museum. The map also shows the Södermalms Canal and the Södermalms Harbour. District boundaries are marked with red and black lines. Various street names and building numbers are visible throughout the map.

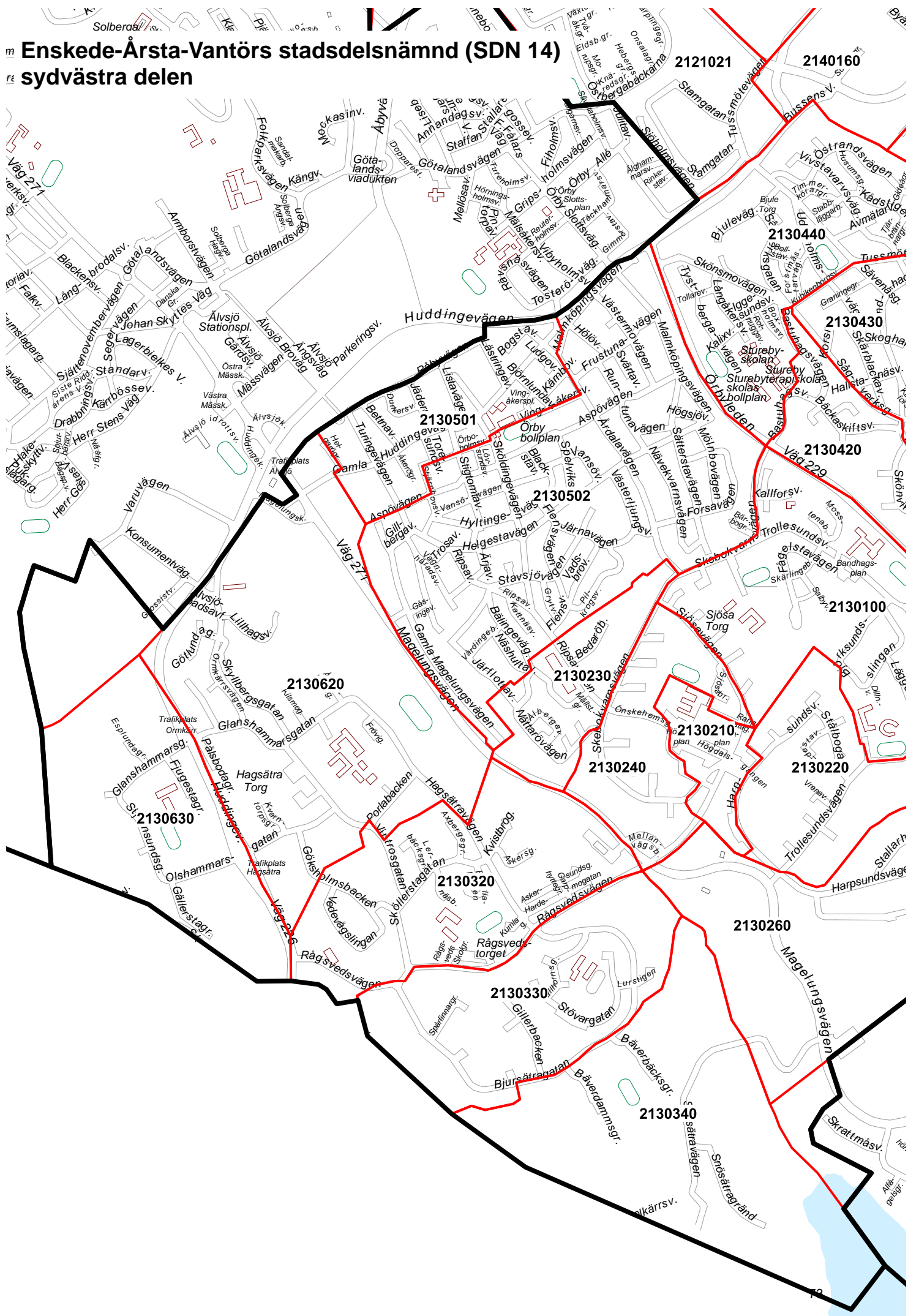




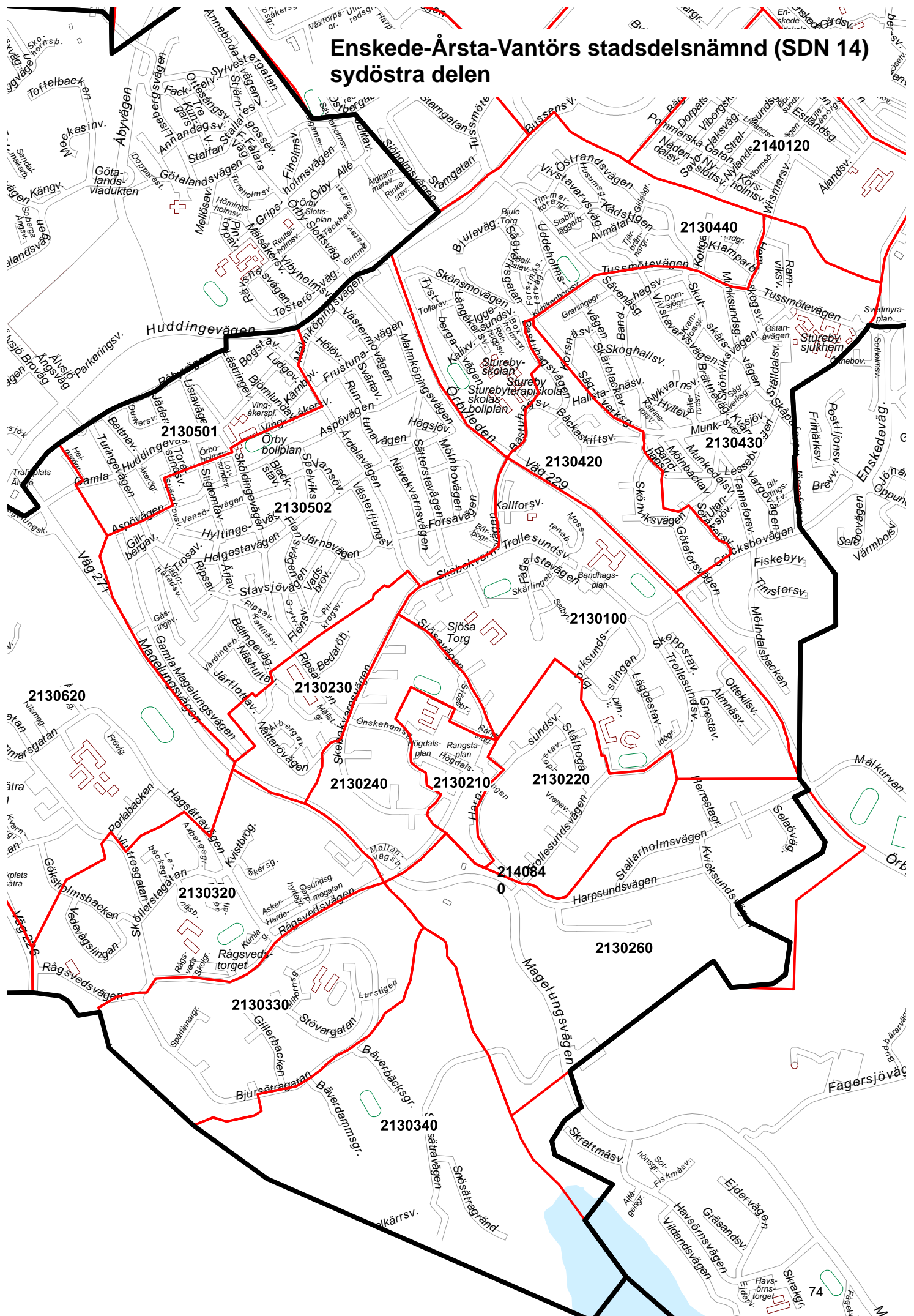
72



Enskede-Årsta-Vantörs stadsdelsnämnd (SDN 14)  
sydvästra delen

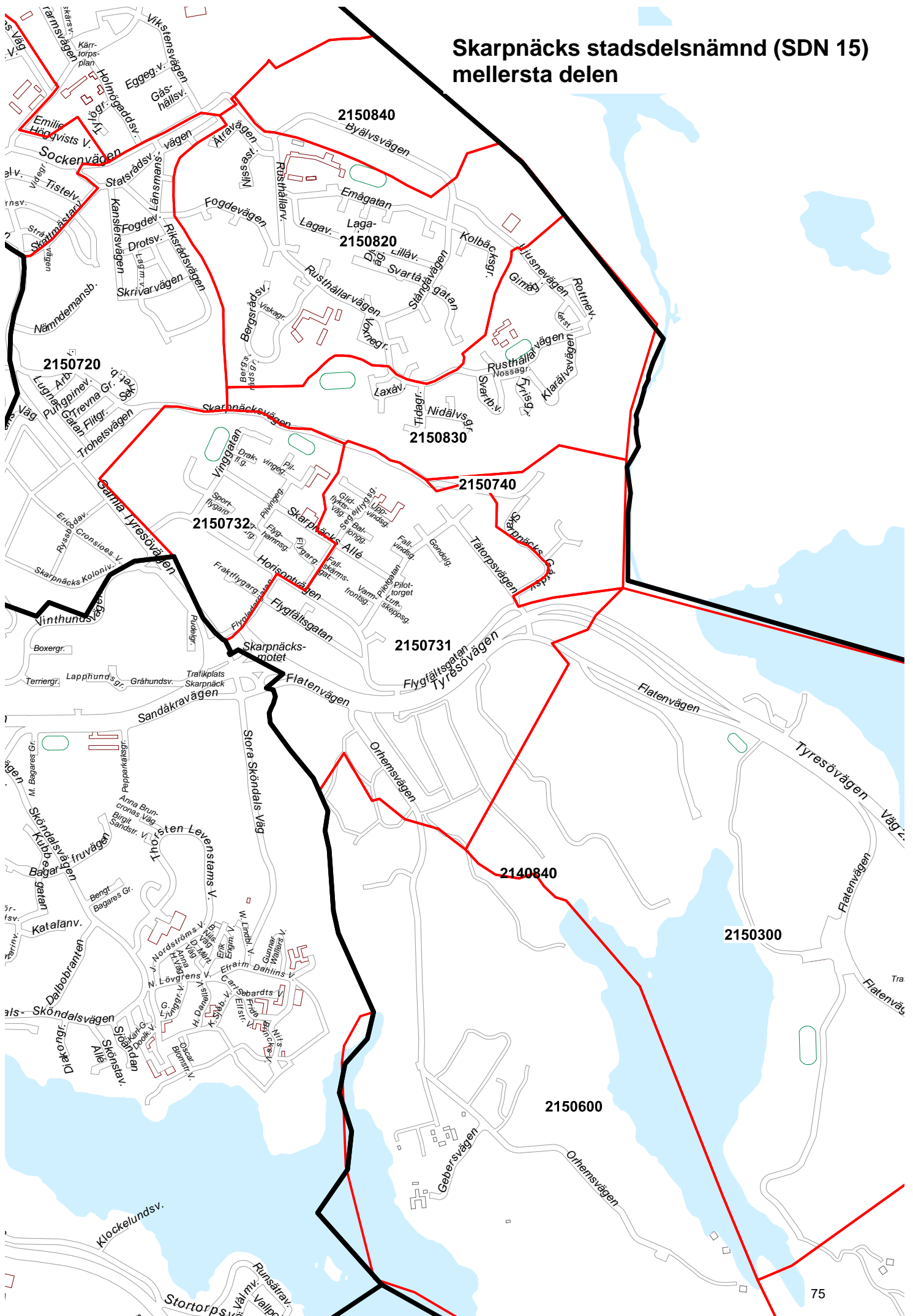


# Enskede-Årsta-Vantörs stadsdelsnämnd (SDN 14) sydöstra delen

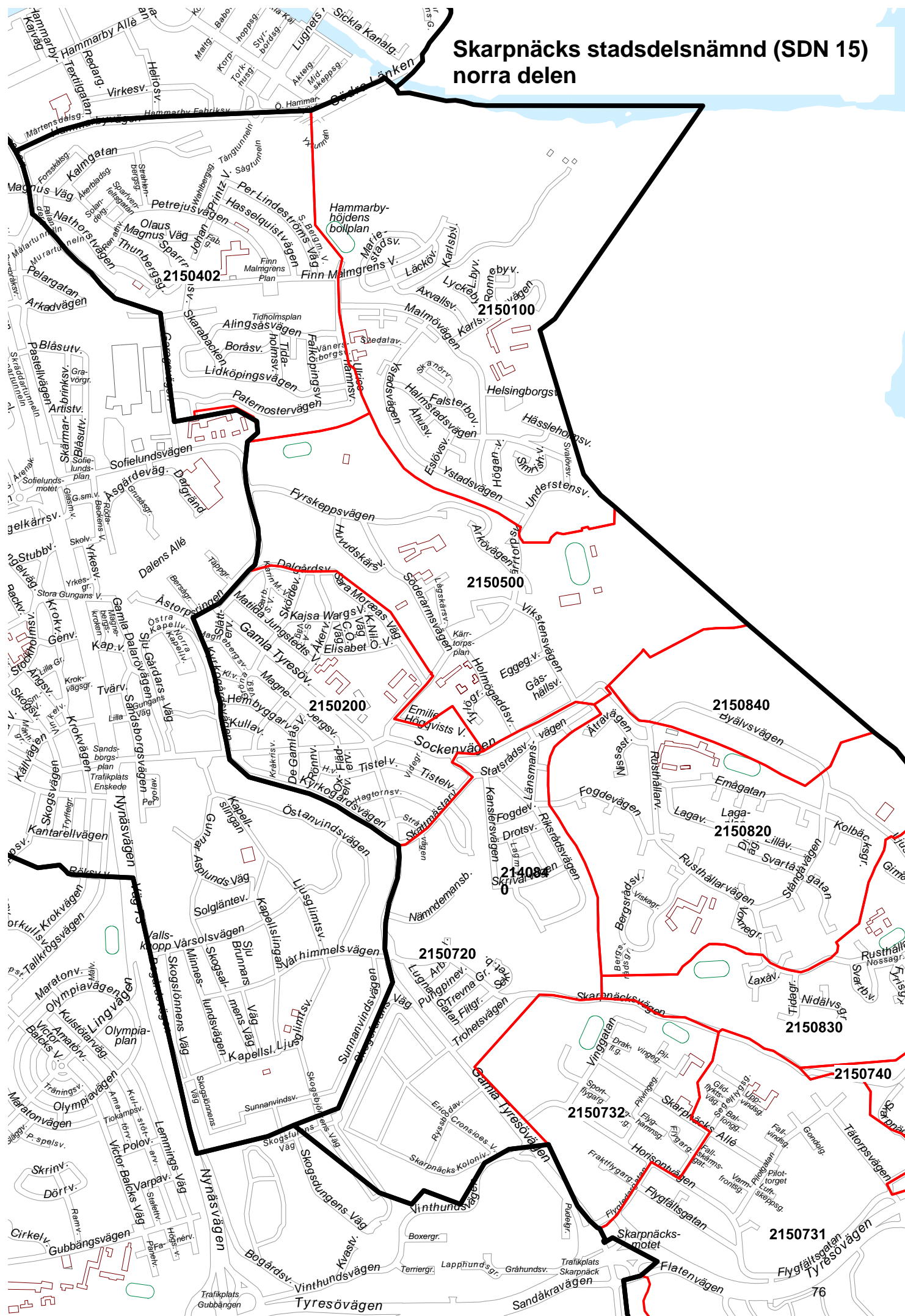




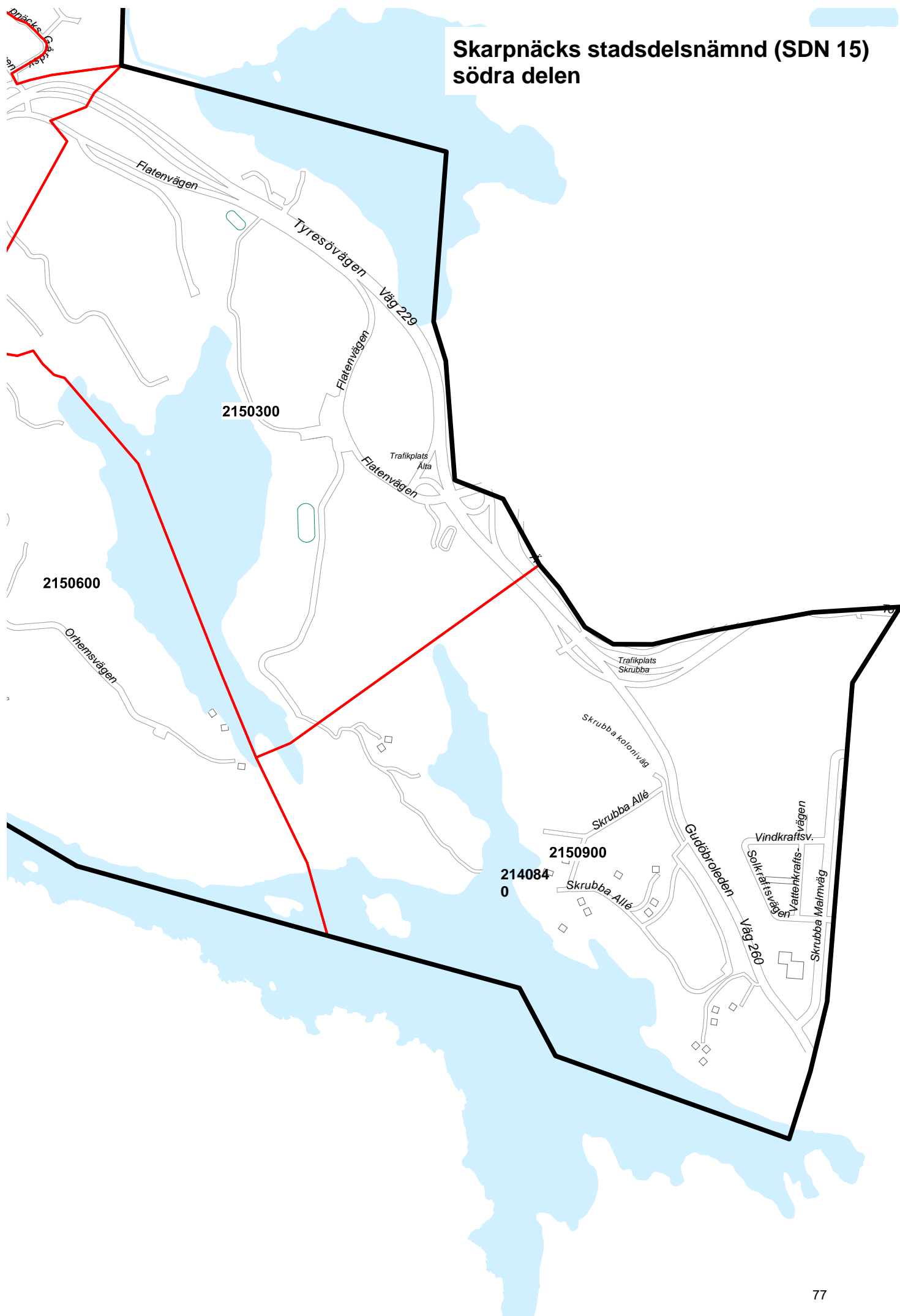
# Skarpnäcks stadsdelsnämnd (SDN 15) mellersta delen



## Skarpnäcks stadsdelsnämnd (SDN 15) norra delen

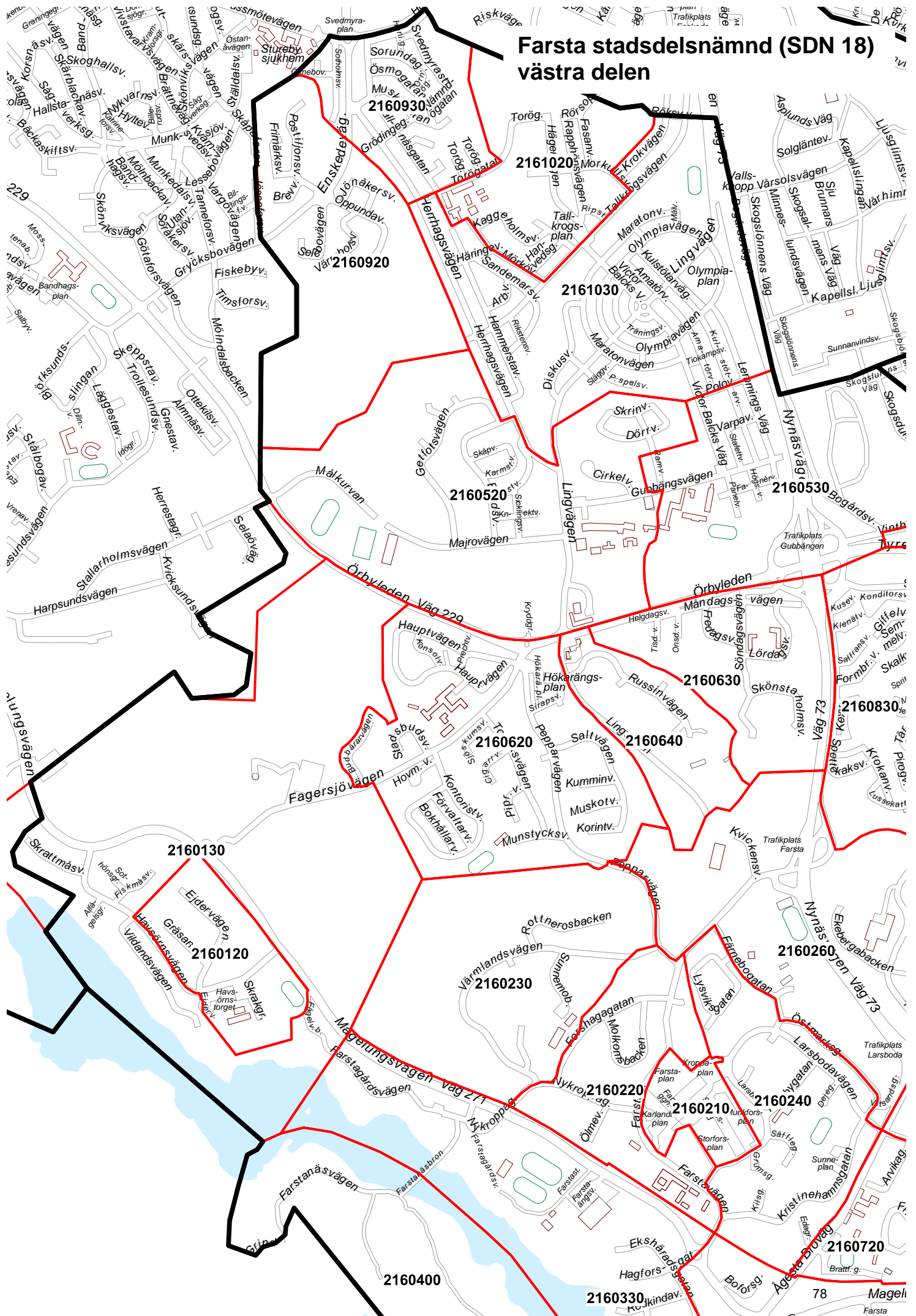


## Skarpnäcks stadsdelsnämnd (SDN 15) södra delen

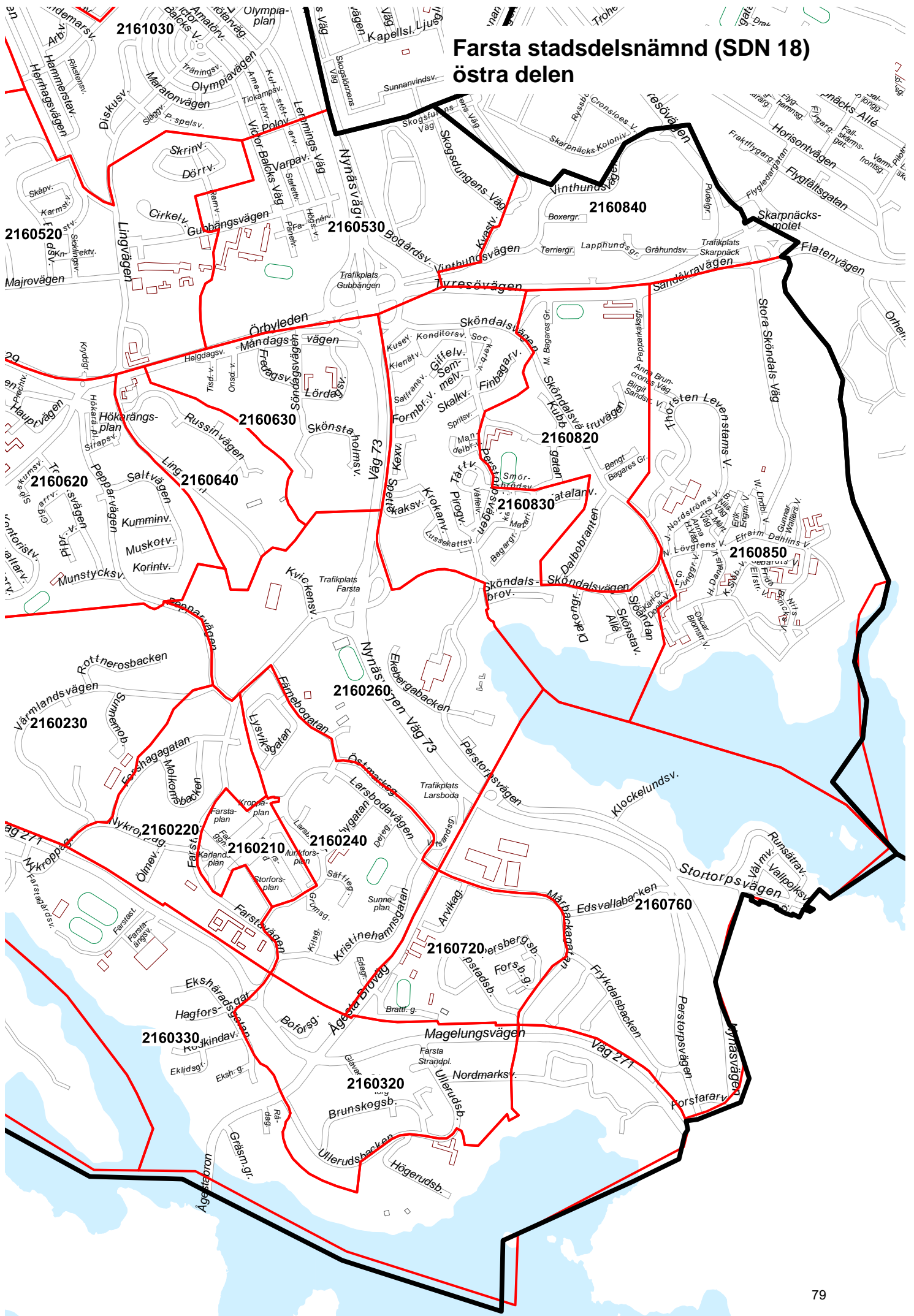




## Farsta stadsdelsnämnd (SDN 18) västra delen

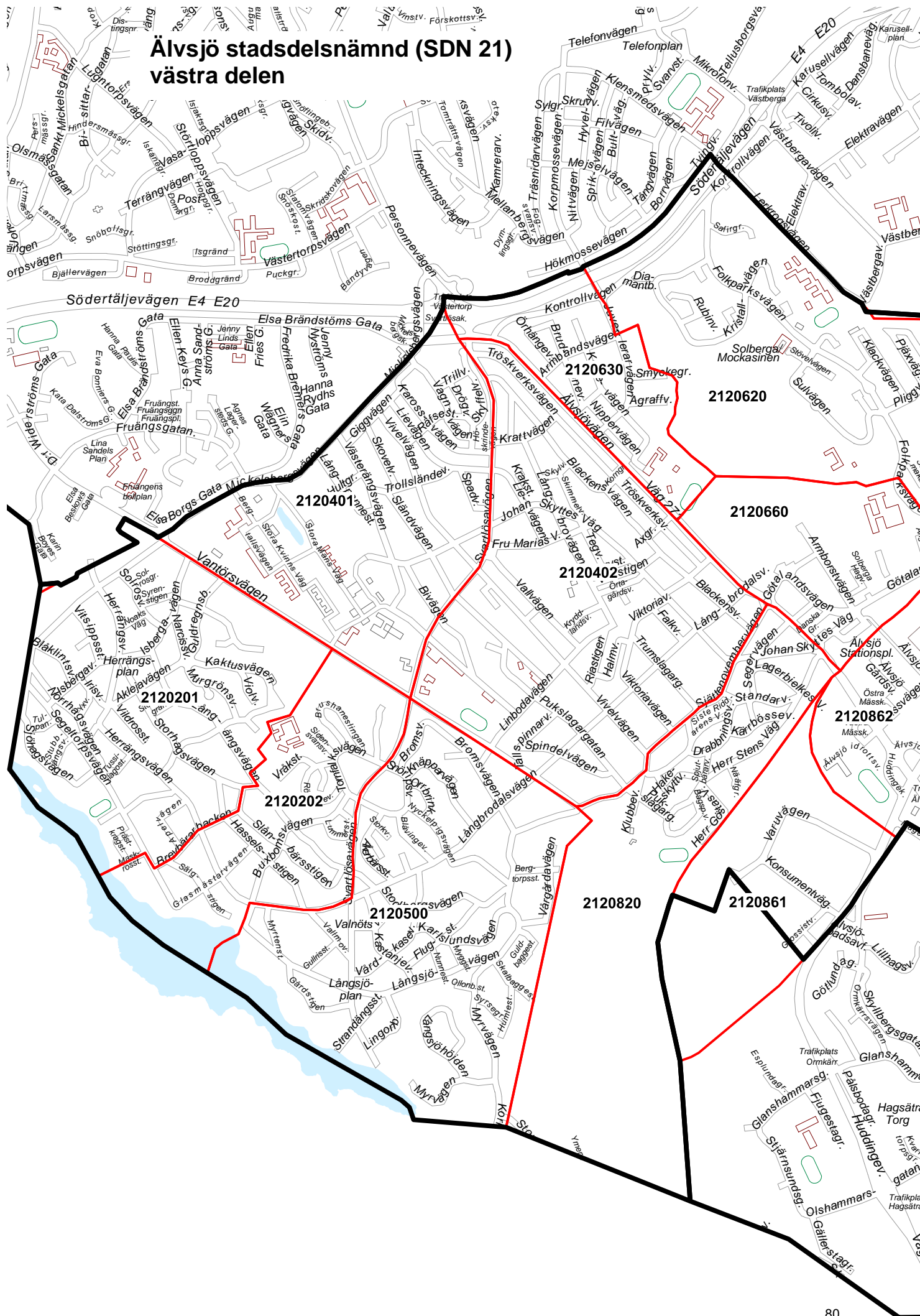


## Farsta stadsdelsnämnd (SDN 18) östra delen

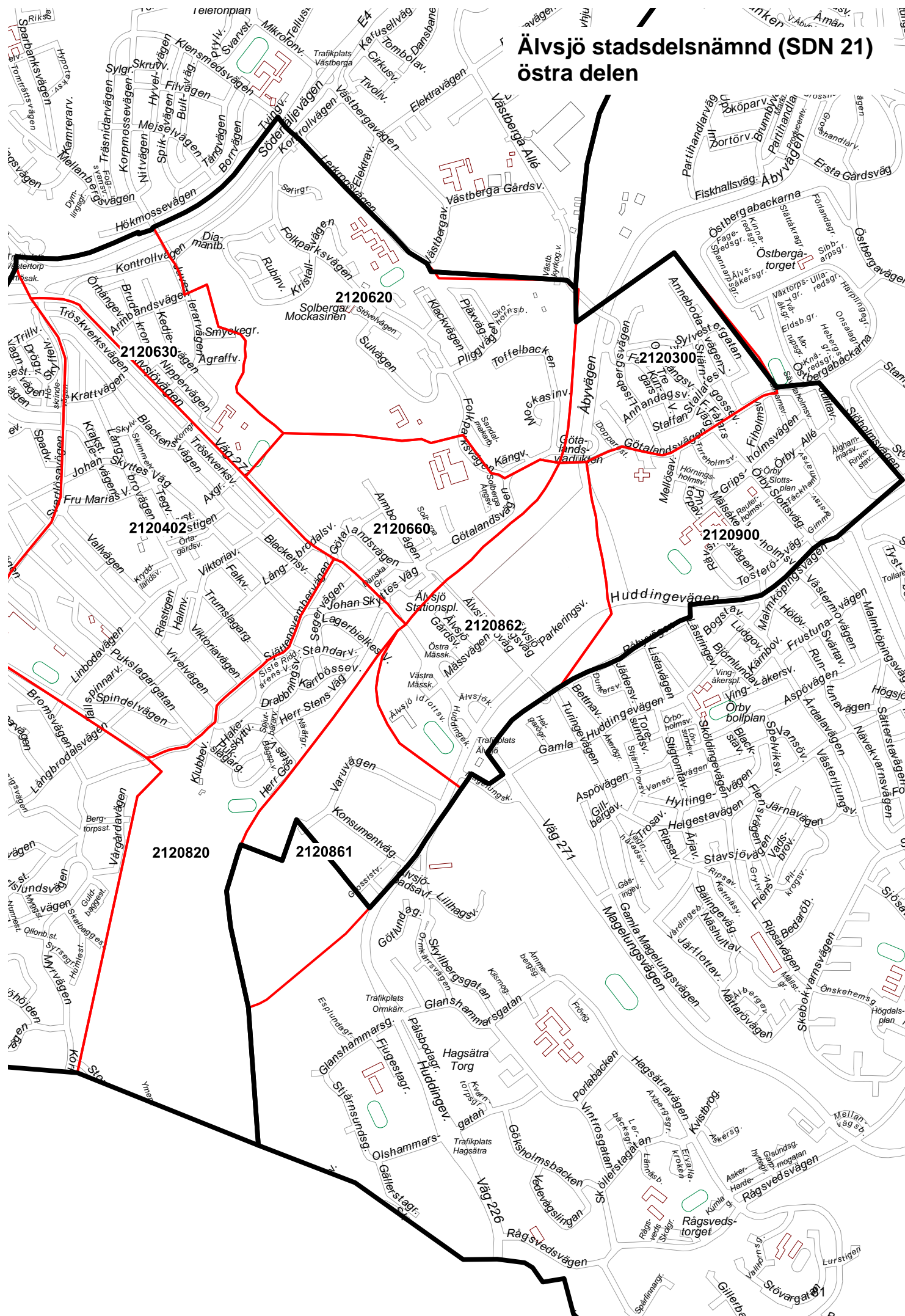




# Älvsjö stadsdelsnämnd (SDN 21) västra delen

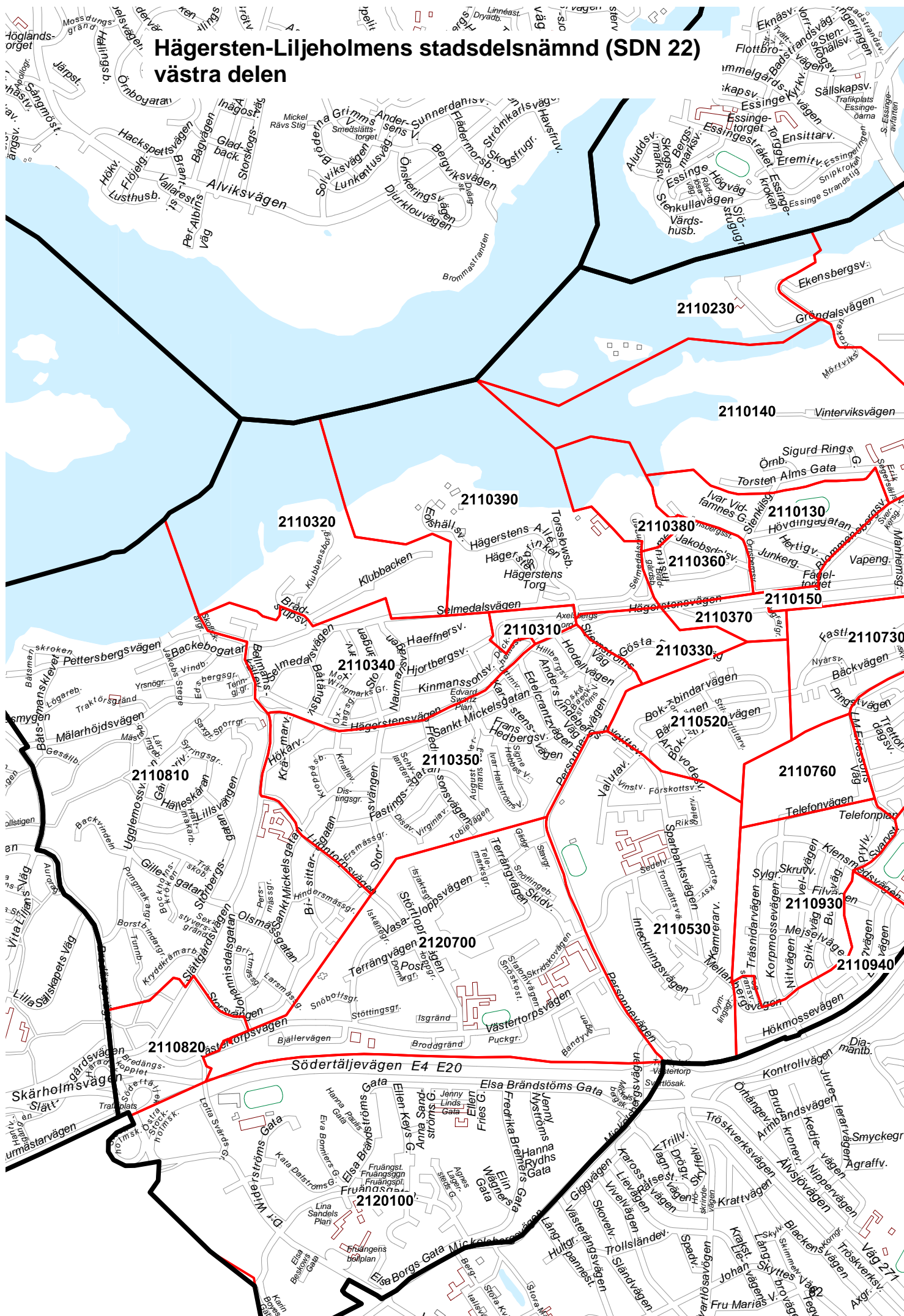


**Älvsjö stadsdelsnämnd (SDN 21)**  
**östra delen**



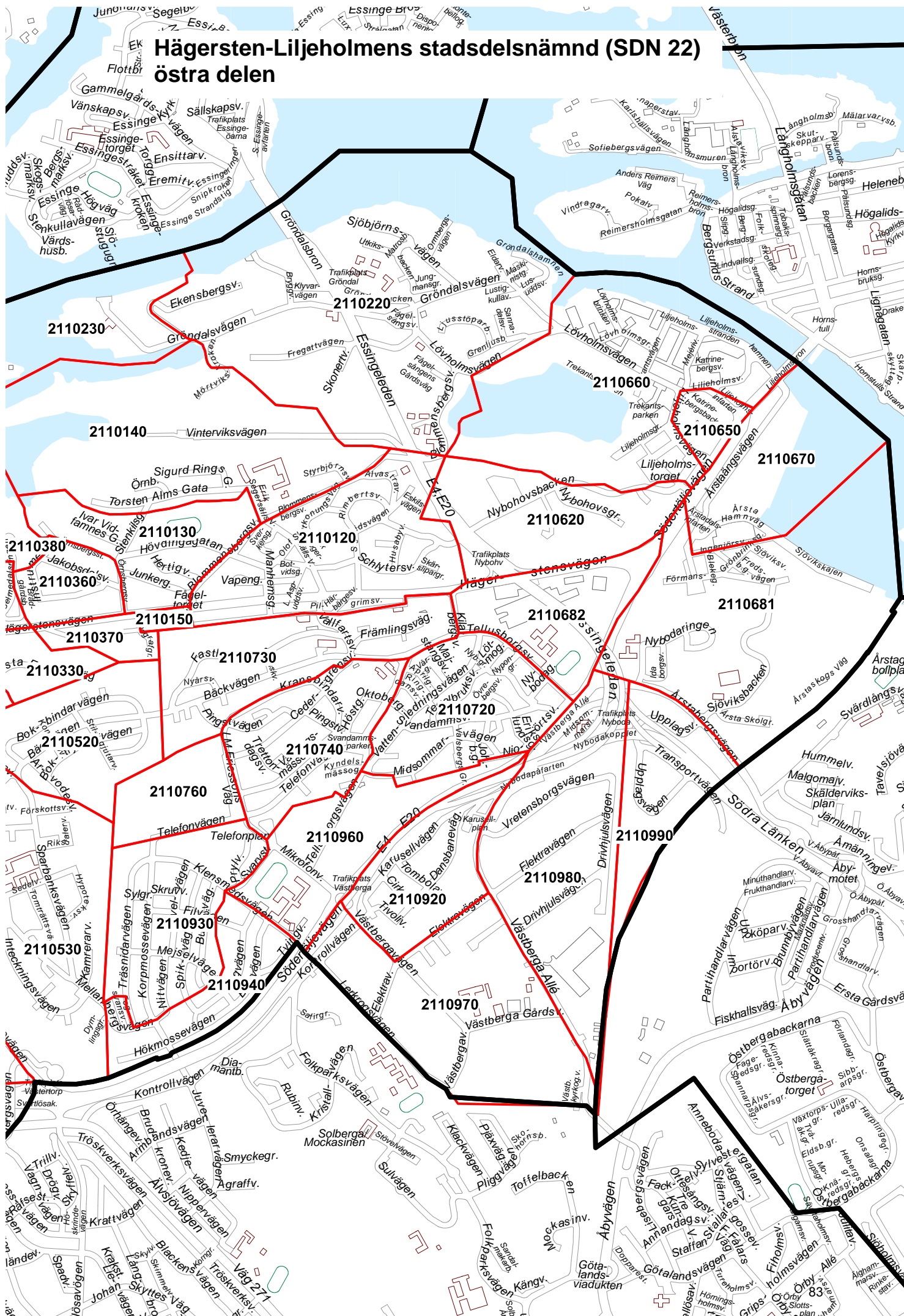


# Hägersten-Liljeholmens stadsdelsnämnd (SDN 22) västra delen





# Hägersten-Liljeholmens stadsdelsnämnd (SDN 22) östra delen



# Skärholmens stadsdelsnämnd (SDN 24) norra delen

