


# Parkplan Hässelby-Vällingby

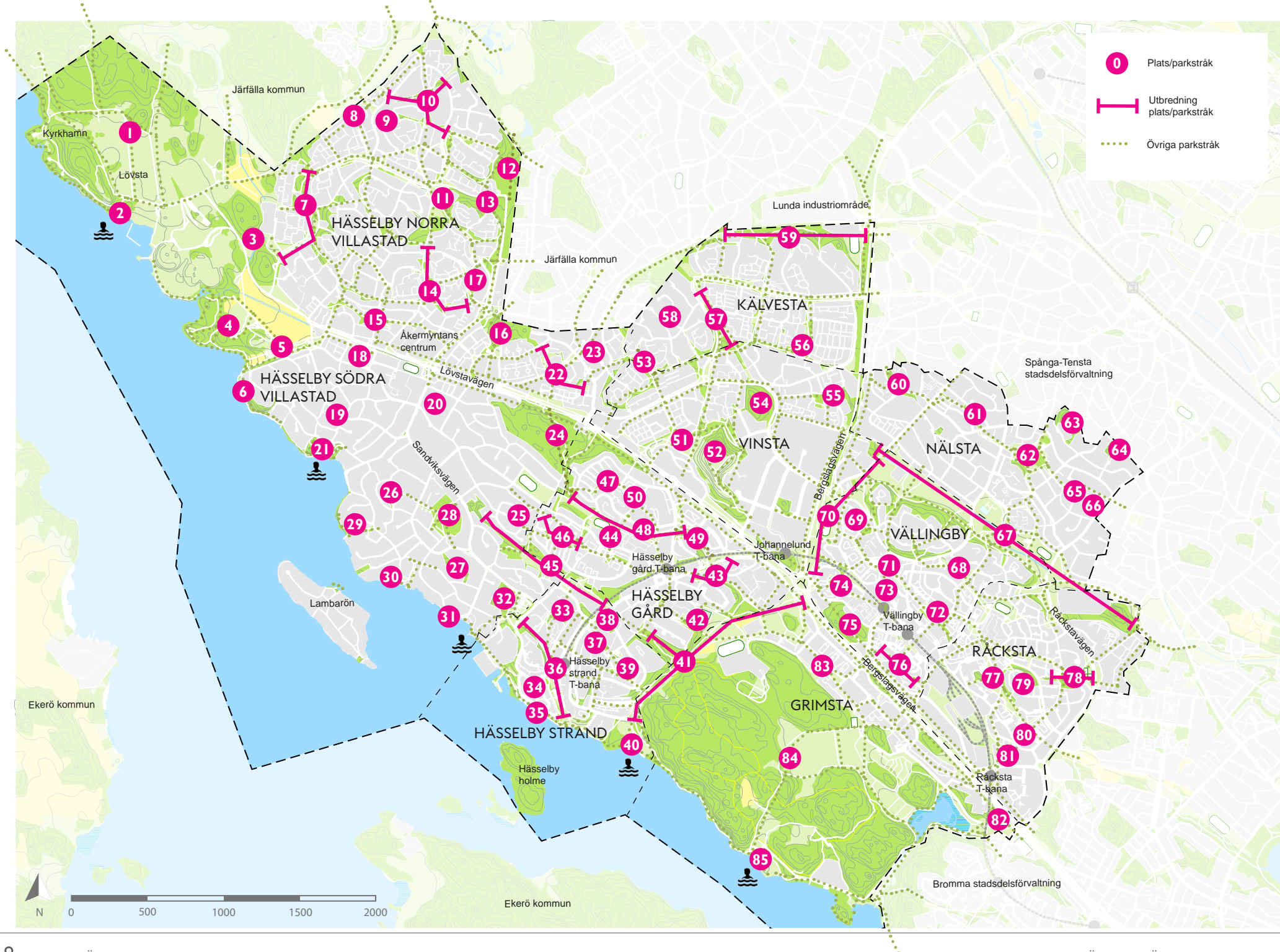
## Del 2

Beskrivning park för park  
och naturområden



Stockholms  
stad







# Platsindelning

## HÄSSELBY VILLASTAD

1. Lövsta/Kyrkhamn
2. Lövstabadet
3. Lövsta backar
4. Riddersvik
5. Rosenparken
6. Ljungen
7. Parkstråk Vitmåran
8. Park vid Björkriset
9. Backlöken
10. Stråk vid Skogsklövern
11. Gulsippan
12. Dvärglinet
13. Grantoppen
14. Skogsliljan
15. Hästparken
16. Blåsippan/Smedshagsskogen
17. Snödroppen
18. Brunnsparken
19. Vidholmsbackarna
20. Pomonaparken
21. Badhusparken
22. Åkersyrån
23. Tallriset
24. Karl Bondes skog
25. Park vid Grönbetevägen
26. Dunörten
27. Linden
28. Oxtungan
29. Lunarian
30. Floxen
31. Häxörten
32. Gökörten

## HÄSSELBY STRAND

33. Melongården
34. Park vid Triglyfen
35. Strandliden
36. Stråket
37. Park vid Gästvåningen
38. Skog vid Krikongränd/Gästvåningen
39. Park vid Vindruvsbacken
40. Maltesholmsbadet

## HÄSSELBY GÅRD

41. Maltesholmsstråket
42. Hässelängen
43. Parkstråk vid Kvarnhagsgatan
44. Ekotemplet
45. Parkstråk Fyrklöver/Gröna vaggan/Melonparken
46. Stråk vid Sleipnergatan
47. Park vid Förridargränd
48. Stråk med Engelska parken
49. Labyrinten
50. Park vid Astrakangatan

## VINSTA

51. Park vid Johannelundstoppen
52. Johannelundstoppen
53. Ripvidet
54. Torplyckan
55. Singoalla/Carmen/Rosenkavaljeren

## KÄLVESTA

56. Björnideparken
57. Stråk vid Björnbodaskolan
58. Park vid Brunkullegränd
59. Kälvestastråket

## NÄLSTA

60. Tingbjörn
61. Park mellan Vinstavägen och Kälvestavägen
62. Starboparken
63. Dopgåvan
64. Nälsta hagväg
65. Parkstråk Gudfadern
66. Dopaltaret
67. Nälstastråket

## VÄLLINGBY

68. Parkstråk vid Härjedalsgatan
69. Park vid Sorselevägen
70. Parkstråk vid Vinsta BP
71. Grötfatet
72. Solursparken
73. Parkstråk vid Vällingby tunnelbana
74. Parkstråk vid Abiskovägen
75. Fornkullen
76. Park vid Vittangigatan

## RÅCKSTA

77. Ådalen
78. Kopiepennan
79. Park vid Långseleringen
80. Park vid Råcksta Torg
81. Park vid Håsjögränd

## GRIMSTA

82. Cirkusplatsen
83. Guldets
84. Grimsta naturreservat
85. Kanaanbadet

86. Övriga parkstråk



# 1. Lövsta/Kyrkhamn

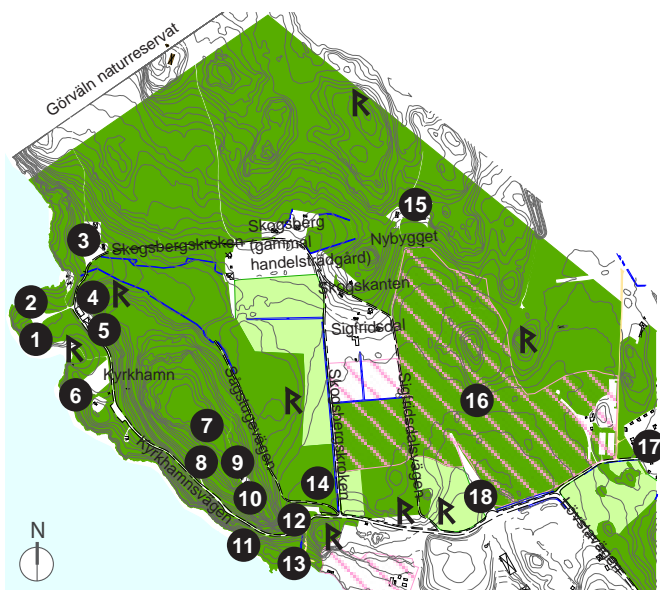
Lövsta / cirka 174 ha

## VÄRDEN

**Sociala:** spontan lek, bollspel, ro, sitta i solen, picknick, bad, promenad, jogga, utsikt, naturupplevelse, vattenkontakt, fiske, golf, odling, blomprakt, utflyktsmål, blivande naturreservat

**Kulturhistoriska:** Fornlämningar, området vid Kyrkhamn är kulturhistoriskt värdefullt enligt Stockholms stadsmuseum

**Ekologiska:** Ingår i Görvålnkilen, ingår i habitatnätverk för barrskogslevande, groddjur och eklevande arter, Mälarstrand, våtmarker, blommande och fruktbarande växter



## BESKRIVNING

Lövsta och Kyrkhamn är ett starkt kulturpräglad naturområde som är Stockholms västra utpost och gränsar till Görvålns naturreservat i Järfälla kommun. I väster möter området Mälaren och i söder ligger Lövsta återvinningscentral.

Det är ett naturområde med stor variation mellan öppna ängar, som återfinns främst i den sydöstra delen, och slutna blandskog. Strandlinjen är kuperad och branta klippväggar möter på många platser den djupa Lövstafjärden. Även i skogen finns berg i dagen. I den öppnare delen av området, kallat Lövstafältet, ligger bl.a. Hässelby golf, Lövsta koloniområde och en fotbollsplan. På Lövstafältet finns också en serie anlagda dammar. De bildar tillsammans med dränering under mark ett dagvattensystem som ska avhjälpa läckage av näringsämnen och partiklar ut i Mälaren.

Inom Lövsta/Kyrkhamn finns ett flertal äldre byggnader. Här finns torp från 1700-talet, bostäder och administrationslokaler från tiden kring sekelskiftet 1800 - 1900 och tillhörande trädgårdsstrukturer (se även kapitel *Hässelby-Vällingby Historia* i del 1). De tidigare tjänstebostäderna i Kyrkhamn arrenderas idag ut av Stockholm stad. Inom området finns också åtta fornlämningar från både stenåldern, bronsåldern, järnåldern och medeltiden. Fornläm-

1. Kyrkhamnstorpet (1755)
2. Inspektorsvillan
3. Stenhuggeriet
4. Markenteriet
5. Kasernen
6. Ingenjörsvillan
7. Lövsta väderkvarn
8. Lövsta folkskola (1904)
9. Smedsstugan
10. Sägstugan
11. Strandstugan
12. Kontorsvillan
13. Lövstabadet
14. Fotbollsplan
15. Skjutbana
16. Hässelby golf (rosamarkerat område)
17. Lövsta koloniträdgårdsförening
18. Dammsystem

ningarna består av gravar i form avstensättningar och högar men också av boplatser. Området är utpekad av Stockholms stadsmuseum som kulturhistoriskt värdefullt (se även kapitel *kulturhistoriska värden* i del 1) och Lövsta/Kyrkhamn är ett uppskattat utflyktsmål.

Smala bilvägar leder till Kyrkhamn och Skogsberg samt Nybygget från Lövstavägen. I resten av området finns ett nät av stigar och gångvägar. Vegetationen består till stor del av fina ekbackar, ängsmarker, hällmarktallskog och blandskog. Här finns kvaliteter som gör att området är ett kärnområde för barrskogslevande arter. Kulturväxter finns också som inslag. Lövsta/Kyrkhamn är 2014 föreslaget till att bli naturreservat.

## ANALYS

Området är Hässelbys största sammanhängande naturområde och används flitigt för rekreation och friluftsliv. Miljön är lantlig och på sina håll skärgårdslig. Variationen mellan



Öppen äng med damm.





Öppna ängar.

öppna och slutna miljöer, närheten till vattnet tillsammans med de kulturhistoriska inslagen gör området mycket upplevelserikt.

Kring byggnaderna i Kyrkhamn, som hyrs ut av staden, är upplevelsen privat och gränserna mellan privat och offentligt inte är tydliga. Strandlinjen är dessutom brant vilket också minskar tillgängligheten till vattnet.

Området har stora ekologiska och kulturhistoriska värden med sin volym av grönska, sambandet med Görvälns naturreservat, fornlämningar och välbevarad bebyggelsemiljö.

## MÅL

Kulturpräglad natur- och friluftsområde med stora ekologiska värden. Ett område för både rofylldhet och aktivitet.

## STRATEGI

Bevara den variationsrika miljön med hjälp av naturreservatets skötselplan. Utveckla tillgängligheten till Mälarstranden och miljöerna kring stadens äldre, bevarade byggnader.

Se över skötsel och skyltning av fornlämningar i samråd med Stockholm Stadsmuseum.



Stenhuggeriet, arbetarbostad i Kyrkhamn.



Klipphällar vid Mälaren.



Blandskog.



## 2. Lövstabadet

Lövsta / cirka 2,4 ha

### VÄRDEN

**Sociala:** bad, lek, bollspel, sitta i solen, picknick, utsikt, naturupplevelse, skridsoåkning, ingår i blivande naturreservat

**Kulturhistoriska:** gammal järnväg, fornlämning, kulturhistoriskt värdefullt område enligt Stockholms stadsmuseum

**Ekologiska:** Ingår i Görvälnkilen, Mälarstrand, gamla askar och ekar

### BESKRIVNING

Lövstabadet ligger i en sydsluttning vid Mälaren i Lövsta- och Kyrkhamns friluftsområde. Badet är omgivet av högre belägen naturmark och består av öppna gräs- och sandytor. Lämningar av en gammal järnväg leder över gräsytan. I nordväst gränsar badet till Kyrkhamnsvägen från vilken en grusad gångväg leder ner till badet. En gles trädriddå av bl.a. lönn och al, som växer utmed ett dike, skiljer gångvägen från den sluttande gräsytan. I kanterna av området växer stora ekar och askar och vid stranden en stor pil och några alar.

Badet är utrustat med två bryggor, lekplats, omklädningshytt, volleybollplan och grillplats. Sommartid placeras bajamajor ut. I den norra delen av badet står en container där man förvarar lekutrustning.

En fast fornlämning, i form av ett gravfält som är daterad till mellan stenålder och bronsålder, finns i angränsning till båtklubben i sydost och Kyrkhamnsvägen.



1.Strandstugan 2.Bladverket galleri och kulturcafé/Gamla Kontorsvillan 3.Parkering 4.Grillplats 5.Volleybollplan och gungor 6.Omklädningsrum 7.Båtklubb



Badet med sina två bryggor.



Gungor och volleybollplanen.



## ANALYS

Lövstabadet ligger inte i direkt anslutning till bebyggelse utan mer avskilt än de andra baden i stadsdelområdet. Badet är också mindre än de andra baden och har en mer lantlig karaktär.

Disposition av fast och tillfällig möblering som containern och bajamajor är inte optimal. Diket försvårar framkomligheten mellan gångväg och badets centrala delar.

Området är populärt främst bland barnfamiljer och fungerar väl men är slitet. Vintertid är Lövstabadet en utgångspunkt för skridsko- och skidåkare.

## MÅL

En småskalig och väl fungerande badplats med lantlig karaktär.

## STRATEGI

Se över möblering och säsongsbundna anordningar tillsammans med stadsdelens övriga badplatser. Se över skötsel och skyltning av fornlämningar i samråd med Stockholm Stadsmuseum.



Badet.



Omklädningsrum.



Entré.

### 3. Lövsta backar

Hässelby villastad / cirka 14 ha

#### VÄRDEN

**Sociala:** naturlek, bollspel, ro, promenad, jogga, naturupplevelse

**Kulturarhistoriska:** fornlämning

**Ekologiska:** Ingår i Görvälnkilen, ingår i habitatnätverk för eklevande arter och groddjur, natursamband med Lövsta-Kyrkhamn

#### BESKRIVNING

Lövsta backar består av två kullar med naturmark som omges av stora gräsfält, tidigare odlingsmarker. Backarna ligger mellan radhus, en förskola och Lövstavägen. Ett dike skiljer området från Lövstavägen. Området korsas av ett flertal stigar. Söder om förskolan finns en asfalterad bollplan med fyra basketkorgar och två små mål.

Vegetationen uppe på kullarna består till stor del av tallar medan sidorna i norr och söder utgörs av ekbackar. På den södra kullens topp finns ett öppet hållmarksparti. De mer låglänta partierna består av blandskog. Här växer också slån- och hasselbuskage.

På den norra kullens topp finns en fast fornlämning bestående av ett gravfält från tiden mellan stenålder och järnålder. Bostadsområdet på ängen är nyligen byggt. På ängen har man byggt ett nytt bostadsområde.



1. Öppen gräsyta med fotbollsmål 2. Bollplan



Öppen gräsyta med fotbollsmål.



Stig till Lövsta backar från Lövstavägen.



## ANALYS

Området utgör en länk mellan Backlura och Riddersvik samt Kyrkhamn men parkvägar saknas för fotgängare och cyklister som vill röra sig mellan dessa områden. Det nybyggda radhusområdet som har byggts på det öppna området ligger nu som en barriär mellan backarna och den tidigare bebyggelsen och det behöver tydliggöras hur man tar sig förbi och vidare.

Området är en stor tillgång för de som bor närmast och för förskolor som ett bostadsnära rekreationsområde och har potential att utvecklas och bli en ännu större tillgång. Det finns en brist på lekplatser i området. Området mellan de två kullarna upplevs som igenväxt.

## MÅL

Naturpark med ekbackar och öppen äng för naturlek och skogspromenader.

## STRATEGI

Utveckla rörelsestråk till omkringliggande områden. Se över skötsel och skyltning av fornlämningar i samråd med Stockholm Stadsmuseum.



*På toppen av en av höjderna.*



*Förskolor använder området som lekskog.*



*Bollplanen.*

## 4. Riddersvik

Hässelby villastad / cirka 14,1 ha

### VÄRDEN

**Sociala:** spontan lek, naturlek, sitta i solen, picknick, bad, promenad, jogga, utsikt, naturupplevelse, fiske, grillar, ro, blomprakt

**Kulturhistoriska:** landskapspark med tempel och stjärnpark, alléer, fornlämningar, kulturhistoriskt värdefullt område enligt Stockholms stadsmuseum

**Ekologiska:** Ingår i Görvälnkilen, ingår i habitatnätverk för groddjur och eklevande arter, Mälarstrand, lindalléer, gamla tallar, hassellund, torr ängsmark, blommande och fruktbärande växter

### BESKRIVNING

Riddersviks gård ligger vid Mälaren i Hässelby villastad. Parkområdet kring huvudbyggnaden med trädgård och gårdsplan utgörs av Engelska parken med Tempeludden samt Riddersvik koloniträdgård. Sydost om huvudbyggnaden ligger Rosenparken, som beskrivs separat. I nordost gränsar området till Stockholms stads före detta plantskola där en detaljplan för bostäder förbereds. I söder gränsar området till villabebyggelse, i väster till Mälaren och i norr till Lövsta gamla tippområde, som idag består av böljande gräskullar. I anslutning till parken finns också ett stall med hagar.

Två äldre lindalléer från 1800-talet, utmed Riddersviks allé och Riddersviks gårdsväg, leder fram till gården. Alléerna är, som alla alléer, biotopskyddade enligt miljöbalken. Kolonilområdet, som slutar kraftigt ner mot Mälaren från gårdens sydvästra sida, ger området en värdefull karaktär. I läget för kolonilotterna låg på sent 1700-tal och tidigt 1800-tal en prydnadspark. Denna var en del i den engelska park som anlades under andra hälften av 1700-talet kring gården. Parken, på delvis mycket kuperad mark, väst-nordväst om Riddersviks gård är den del av landskapsparken som fortfarande är bevarad. De mest tydligt bevarade delarna i landskapsparken är Stjärnparken och Tempeludden.

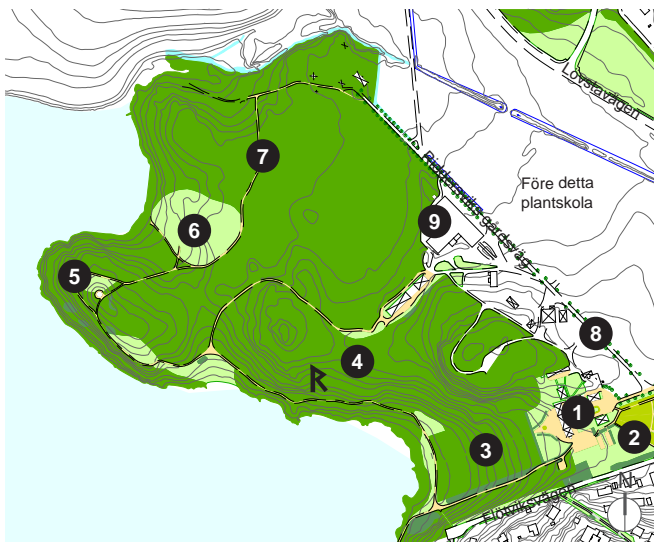
Tempeludden har fått sitt namn av att tempel från 1790-talet. Det ligger på en kulle omgivet av höga träd. Platsen är populär som ceremoniplats vid t ex vigslar och dop. Stjärnparken kallas den rektangulära del i parken där lindar planterats i ett tätt rutnät. Vid vattnet finns en öppen samlingsplats där förskolor och skolor ofta bedriver

utomhuspedagogik. På flera platser kan man hitta utblickspunkter med långa utsikter över Mälaren. I parken finns också en bäckravin och ängsmark.

Vegetationen i landskapsparken består av planterade ädellövträd, främst ek och parklind. Det förekommer också mycket lärk och partier med blandskog och hasselbestånd. Numera är parken tät och skogsläk. Parkvägar leder genom parken, längs Mälaren, till tempeludden och vidare mot Lövsta.

I anslutning till Riddersvik, inom området för stadens tidigare plantskola planeras nya bostäder att byggas.

Riddersvik är en av få bevarade landskapsparker i Stockholm och utpekad som ett kulturhistoriskt värdefullt område av Stockholm stadsmuseum. I området finns också en kulturhistorisk lämning i form av en hägnad.



1.Gård 2.Rosenparken 3.Koloniträdgård 4.Ekbacke  
5.Tempeludden 6.Öppen gräsyta 7.Stjärnparken 8.Allé 9.Stall



Stjärnparken.



## ANALYS

Området innehåller många värden och varierade upplevelser. Hela Riddersviks gårdsanläggning med byggnader, trädgård, park och vägar har mycket stora kulturhistoriska värden. Detta i kombination med höga ekologiska värden och mötet med vattnet gör Riddersvik unikt. Generellt är området biotoprikt och de gamla ekmiljöerna är särskilt värdefulla. Området har rekreativa värden med bland annat utsikten mot Mälaren och den kuperade ekskogen bjuder på rika naturupplevelser. Området innehåller mycket goda lekmiljöer och allmänheten använder området flitigt.

Vegetationen har låtits växa och strukturerna är inte fullt avläsbara. I den norra delen är det igenväxt och det finns ett behov röjning. Det finns en stor potential och området skulle kunna utvecklas med tydligare skötsel och upprustning av vissa delar.

Gångvägarna lutar på sina håll mycket i sidled. Templet på tempeludden är förfallet. (Fastighetskontorets ansvar.)

Besöksstrycket kommer att öka i och med planerad ny bebyggelse.

## MÅL

Landskapspark med avläsbar struktur och stora ekologiska och kulturhistoriska värden. Utflyktsmål i Stockholm.

## STRATEGI

Utveckla skötseln för att ta fram områdets kulturhistoriska värden. Förbereda parken för fler invånare i närområdet. Se över skötsel och skyltning av fornlämningar av kulturmiljö i samråd med Stockholm Stadsmuseum.



*Utsiktsplats vid Tempeludden.*



*Templet.*



*Samlingsplats vid vattnet på den öppna gräsyten.*



*Gamla lindar i allén längs Riddersviks allé och Riddersviks gårdsväg.*

## 5. Rosenparken

Hässelby villastad / cirka 1,5 ha

### VÄRDEN

**Sociala:** lek, ro, sitta i solen, picknick, mötesplats, blomprakt

**Kulturhistoriska:** kulturhistoriskt värdefullt område enligt Stockholms stadsmuseum

**Ekologiska:** Ingår Görvälnkilen, ingår i habitatnätverk för groddjur och eklevande arter, blommande och fruktbärande växter

### BESKRIVNING

Rosenparken är en småskalig park med finparkskaraktär som ligger mellan Riddersviks gård, Riddersviks gamla plantskola och villabebyggelse. Parken fick sin nuvarande utformning på 1980-talet.

Parken består i den norra delen av en klippt plan gräsyta och en kulle med träd. I mitten av parken finns en liten lekplats med bland annat klätterställning och gungor. I söder, närmast Riddersvik gård, finns formellt formade planteringar med rosor, klätterväxter och örtväxter, som lavendel och salvia. Namnskyftar finns för vissa av träderna och rosenplanteringarna. Söder om huvudbyggnaden finns en boulevard. Runt parken löper ett falurött staket och den

röda färgen återkommer i pergola och spaljéer i parken. Det finns ingen belysning i Rosenparken men däremot i allén som leder ner till Riddersviks gård.

Parken ligger inom området för Riddersviks tidigare trädgårdsanläggning och är en viktig del av gårdens kulturmiljö. Hela parkmiljön kring Riddersviks gård är utpekad som kulturhistoriskt värdefull enligt Stockholms stadsmuseum.



1.Koloniträdgård 2.Riddersviks gård 3.Lekplats 4.Boulebanor



Pergola och planteringar.



Lekplatsen.



## ANALYS

Parken har en tydlig riktning mot Mälaren. Den ligger i nära kontakt med Riddersvik och upplevs som en del av gårdsmiljön. Lindallén utmed Riddersviks allé ger Rosenparken karaktär och löper utmed hela parkens ena långsida. Den röda färgen och de fyrkantiga planteringarna är också identitetsskapande element i parken som skapar en tydlig småskalig struktur och ger en känsla av finpark. Parken upplevs som ambitiöst planerad och anlagd men skötseln lever inte riktigt upp till samma nivå. Viss vegetationen i planteringskvarteren har dött. Komplettering av växter har påbörjats. Rosenparken används mycket av de boende intill som mötesplats och samlingsplats. Även skolor och förskolor använder parken.

## MÅL

En rofylld finpark med blomsterprakt och lek. Mötesplats i kulturhistoriskt sammanhang.

## STRATEGI

Komplettera och utveckla innehållet i planteringarna. Bibehåll hög skötselnivå.



Syrenberså.



Gångvägen bredvid koloniträdgården ner mot Mälaren.



Ädellövträd.

## 6. Ljungen

Hässelby villastad / cirka 1,7 ha

### VÄRDEN

**Sociala:** ro, sitta i solen, picknick, bad, vattenkontakt, promenad, jogga, utsikt, naturupplevelse, mötesplats

**Ekologiska:** Del i förlängning av Görvälnkilen, ingår i habitatnätverk för groddjur och eklevande arter, Mälarstrand

### BESKRIVNING

Området ligger vid Mälarens strand i sydvästligt läge. Naturmarken är svårtillgänglig med flera branta bergssluttningar, som består av hållmarkstallskog med inslag av lövträd. En konsolbrygga leder utmed bergsidan, längs med strandkanten, från Riddersvik till nedanför Fagerstrands vändplan, med utsikt över vattnet. Längs promenaden finns sittplatser, bredare bryggsektioner och badstegar som leder ner i vattnet. Längs bryggpromenaden står stora granar som är ett karaktärsfullt inslag.



1. Brygga vid Riddersvik 2. Konsolbrygga längs med Mälaren  
3. Parkväg



Konsolbryggan längs med Mälaren.



Sittplatser och granar längsmed konsolbryggan.



## ANALYS

Stråkets läge i nära anslutning till bebyggelse med utblick över Mälaren är mycket gynnsamt. Stråket är populärt, välanvänt och fungerar väl. Promenaden är unik och erbjuder fina vyer och dagssol och kvällssol. Naturmarken mellan promenadstråket och bebyggelsen utgör en viktig buffertzon. Bergryggen är viktig för naturupplevelsen som i kombination med vattnet och träspången ger stråket tydlig karaktär. Strandpromenaden fungerar för alla åldrar.

## MÅL

Tillgänglig strandpromenad och utsiktsplats.

## STRATEGI

Bevara stråket med löpande underhåll.



Badstege.



Den sydligaste delen av strandpromenaden, vid anslutningen till Fagerstrand.



Brygga med gästplatser till Riddersviks Gård.

## 7. Parkstråk Vitmåran

Hässelby villastad / cirka 4,3 ha

### VÄRDEN

**Sociala:** promenad, jogga, pulkaåkning, naturlek

**Kulturhistoriska:** fornlämning

**Ekologiska:** Del i förlängning av Görvälnkilen, ingår i habitatnätverk för barrskogslevande, groddjur och eklevande arter ekar



### BESKRIVNING

Vitmåran är ett långsmalt område som sluttar mot sydväst och ligger mellan Blomsterkungsvägen och radhusbebyggelse.

Området utgörs växelvis av öppna gräsytor, ängar och skogspartier. Här finns också inslag av berg i dagen. Längs med den belysta parkvägen, som leder genom området, finns bänkar och skräpkorgar.

En ekallé växer utmed en del av gång- och cykelvägen och ek är det dominerade trädeslaget generellt. Men här växer också lönn, gran, björk och fågelbär.

Här finns en fornlämning - en så kallad övrig kulturhistorisk lämning.



Parkstråket.

### ANALYS

Stråket har en varierad karaktär med både öppna och slutna delar. Ekarna och slänten skapar en buffertzon mot vägen. Området är framförallt ett värdefullt kommunikationsstråk men är även betydelsefullt på vintern då den används för pulkaåkning. Många passerar via stråket på skidor vintertid, på väg till Lövsta och Kyrkhamn. Viadukten upplevs som öppen och välkött.

### MÅL

Parkstråk med varierande karaktär och välmående ekar. Viktigt rörelsestråk mot Lövsta-Kyrkhamn.

### STRATEGI

Vårda ekarna och håll viadukterna öppna. Se över parkmöblering. Se över skötsel och skyltning av fornlämningar i samråd med Stockholm Stadsmuseum.



## 8. Park vid Björkriset

Hässelby villastad / cirka 0,2 ha

### VÄRDEN

**Sociala:** lek, bollspel, sitta i solen

**Ekologiska:** Del i förlängning av Görvälnkilen, ingår i habitatnätverk för groddjur, del i lokalt grönt samband



1. Lekplats 2. Asfaltsyta med basketkorg

### BESKRIVNING

Platsen ligger i mötet mellan ett av de smala sammanbindande parkstråk i norra Hässelby villastad och Görvälns naturreservat med bland annat Upplandleden som passerar nära här. Parken omges av radhus på två sidor. Norr om platsen finns en gräsplan, Järfälla kommun.

Parken innehåller en liten lekplats omgärdad av buskar och en låg, konstgjord höjdrygg. Lekplatsen är inhägnad av ett trästaket och har gungor, gungdjur, sandlåda, bänkar och bord. Det finns även en asfaltsplan med en basketkorg. Kring lekplatsen växer bland annat buskapel, ginnalalönn, lönn, poppel och oxel.

### ANALYS

Det är en mycket liten lekplats för små barn men även en basketkorg för äldre och fotbollsmål på gräsytan bredvid. En enkel plats som fungerar väl för de som bor i närheten.



Lekplatsen.



Liten asfaltplan.

### MÅL

Mötesplats och lekplats för de närmast boende.

### STRATEGI

Utveckla bollplanen med fler aktiviteter och utveckla sittplatser för att främja parkens funktion som mötesplats.

## 9. Backlöken

Hässelby villastad / cirka 1 ha

### VÄRDEN

**Sociala:** pulkaåkning, naturlek

**Ekologiska:** Del i förlängning av Görvälknilen, ingår i habitatnätverk för groddjur, del i lokalt grönt samband, ekar, tallar

### BESKRIVNING

Backlöken är ett område delat i två delar av Backlöksvägen. En högspänningsledning löper över området. Platsen omges av radhus och villor och gränsar mot Järfälla kommun.

Stora öppna klippta gräsytor med ett större sparat parti med varierad naturmark med bland annat ek, tall, asp och sälgt utgör delen öster om Backlöksvägen. Gräsytan sluttar mot Backlöksvägen och bildar en utmärkt pulkabacke. Återvinningsbehållare finns utmed Backlöksvägen i södra delen av området. Ett flätverksstängsel avgränsar östra delen mot vägen. En fålla finns för passage genom stängslet. Ett gång- och cykelstråk leder mellan husen mot Järfälla på den västra sidan om vägen. Det omges av plana klippta gräsytor med grupper av buskar och häckar som ginnalalönn och häggmispel. Mellan buskagen bildas två större rumsligheter. Stigar korsar området.

### ANALYS

På vintern används området för pulkaåkning. Området används också för hundpromenader och promenader. Det finns spår av kojor i det lilla området med naturmark men det har kommit upp mycket sly vilket försvårar användningen. Annars är området välskött. Gräsytan i sydost är stor och öppen mot vägen och saknar rumslighet.



1. Sluttande gräsyta 2. Återvinningsbehållare



Pulkabacken

### MÅL

Parkstråk med möjlighet till spontan-, naturlek och pulkaåkning. Mötesplats för de närmast boende.

### STRATEGI

Bevara pulkabacken, vårda naturmarken och utveckla sittplatser för att främja parkens funktion som mötesplats.



# 10. Parkstråk vid Skogsklövern

Hässelby villastad / cirka 2,5 ha

## VÄRDEN

**Sociala:** lek, bollspel, promenad, jogga, naturupplevelse, naturlek

**Kultuhistoriska:** fornlämning

**Ekologiska:** Ingår i habitatnätverk för groddjur, del i lokalt grönt samband, ekar

## BESKRIVNING

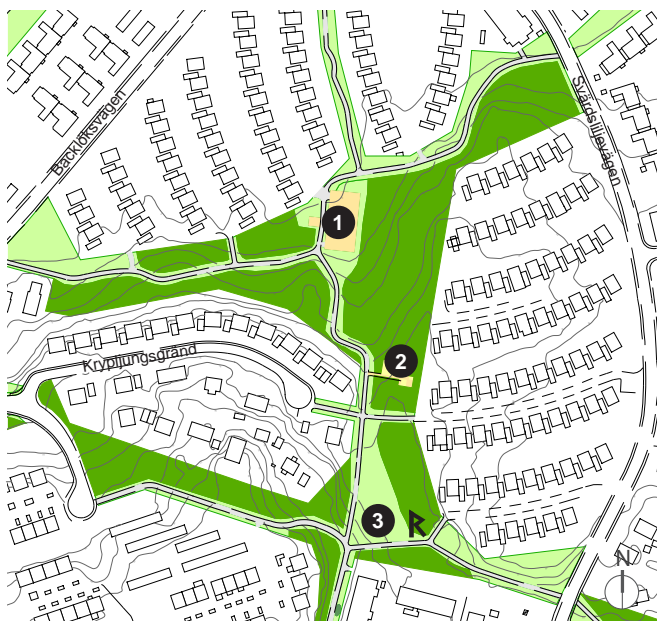
Skogsklövern är del i ett större sammanhängande stråk med bostadsnära natur. Stråket är böljande och innehåller en lekplats och en bollplan, placerade i gläntor i naturmarken. Stråket omges av villor.

Lekplatsen ligger på en nivå högre än gång- och cykelvägen och innehåller gungor, en vippgunga och ett lekhus med rutsch. Gungställningen är utbytt 2014. Grusplanen är inhägnad med flätverksstängsel och försedd med två vita träsmål. Under kraftledningen finns en sluttande gräsyta.

I den södra delen av området finns en övrig kultuhistorisk lämning i form av en grav.

## ANALYS

Marken är kuperad och de två platserna, bollplanen och lekplatsen, ligger fint i terrängen men är åtskilda från varandra. Lekplatsen är mycket liten, med målgruppen små barn och har en lågmäld och lugn karaktär.



1. Bollplan 2. Lekplats 3. Sluttande gräsyta



Bollplanen.



Lekplatsen.

## MÅL

Parkstråk med naturkaraktär med inslag av aktiviteter. Mötesplats för angränsande områden.

## STRATEGI

Utred möjlighet att lägga till aktiviteter i anslutning till bollplan eller småbarnslek. Utveckla sittplatser för att främja parkens funktion som mötesplats. Se över skötsel och skyltning av fornlämningar i samråd med Stockholm Stadsmuseum.

# 11. Gulsippan

Hässelby villastad / cirka 6,2 ha

## VÄRDEN

**Sociala:** lek, sport (bikepark, tennis, basket), sitta i solen, picknick, mötesplats, träffa djur, skridsko

**Kulturhistoriska:** Lämningar av tidigare plant-skola

**Ekologiska:** Ingår i habitatnätverk för groddjur, del i lokalt grönt samband, blommande och fruktbärande växter

## BESKRIVNING

Parken med parkleken Gulsippan ligger centralt i Backlura och är en del i ett större grönt sammanhang och en knutpunkt mellan flera olika stråk. Den ligger i en sänka och är omgiven av villa- och radhusbebyggelse och skogsvegetation.

Parken är stor och består av sammanhängande plana ytor. Genom parken leder flera mindre parkvägar och genomgående gc-stråk. I den norra delen av parken ligger lekplatsen och parklekshuset, som är omsluten av buskage och träd. På lekplatsen finns inhägnad småbarnslek, stora klätter-

ställningar, kompisgunga, linbana, mm och det går att låna utrustning när parkleken är bemannad. I anslutning till lekplatsdelen finns en asfaltsplan för tennis, en slängkälke och här spolas is under gynsamma vintrar. Den centrala delen av parken består av en halvöppen gräsyta med fristående träd som i sydväst gränsar mot en köksträdgård. I sydöst finns det djurhagar med kaniner, höns och får. Längst i sydväst finns en bikepark. I parken finns det flera bänkar och bord. I parken finns en del äldre fruktträd som är rester från tidigare plantskola på platsen.



1.Parkleken Gulsippan 2.Djurhållning 3.Öppen gräsyta  
4.Blomsterplantering med sittplatser 5.Bikepark



Parkleken Gulsippan.



Bodar som tillhör parklekens djurhållning.



## ANALYS

Helheten i Gulsippan är trivsamt och har en lummig karaktär men de olika delarna är separata och saknar sammanhang. Parkleken har ett högt upplevelsevärde och är en samlingsplats för såväl barn som vuxna. Besöksstrycket är högt och det är ett mycket slitage på platsen. Parken är en regionalt viktig plats då det kommer besökare från många håll. Den är också lokalt viktig och strategiskt placerad i relation till stråken i norra Hässelby villastad.

I parken finns en stor variation i aktiviteter. Djuren utgör ett annorlunda och mycket uppskattat inslag och bikeparken är ett bra komplement till den mer traditionella leken.

Buskagen är på flera platser överväxta och köksträdgården i parken har en icke omhändertagen karaktär med ogräs och slitna material. Gångvägarna är slitna och belysningen fungerar dåligt. En översyn och upprustning har påbörjats i maj 2014.



*Frukträd och gångvägar i dåligst skick.*



*Linbana.*



*Rund inhägnad gräsyta som används för slängkälke på vintern.*



*Tennisplan.*

## MÅL

Stadsdelspark med trädgårdskaraktär innehållande parklek och andra aktiviteter. Mötesplats för alla åldrar. Lokalt utflyktsmål.

## STRATEGI

Omforma och utveckla parken till en tydligare helhet. Bibehåll hög skötselintensitet.



## 12. Dvärglinet

Hässelby villastad / cirka 6,5 ha

### VÄRDEN

**Sociala:** hundrastområde, promenad, jogging, naturupplevelse, naturlek

**Kulturarhistoriska:** gammal husgrund, fornlämningar

**Ekologiska:** Ingår i habitatnätverk för groddjur, del i lokalt grönt samband - sammanhållet naturområde, blommande och fruktbärande växter, tallar, ekar

### BESKRIVNING

Detta är ett större naturområde som till största delen utgörs av blandskog. Området är kuperat och det finns högre partier med berg i dagen samt fuktigare låglänta delar. Skogen gränsar till villor och till Järfälla kommun där en golfbana ligger i direkt anslutning till området.

En högspänningsledning löper över en del av området. Under den växer trädgårdsväxter, ek samt slyupslag. Det finns många stigar i området.

En fortsättning på Växthusvägen till Järfälla är planerad och röjningsarbeten för detta har utförts i området närmast vägen.

Inom området finns två övriga kulturarhistoriska lämningar i form av en hägnad och en lägenhetsbebyggelse.

### ANALYS

Området är idag tillräckligt stort för att det ska upplevas som en skog med tysta och rofyllda delar. Området används också mycket för jogging och promenader. En väg genom området kommer försämra områdets nuvarande kvaliteter.



Bred stig i skogen.



Trädgårdsväxter, ekar och sly under kraftledning.



### MÅL

Bostadsnära skog med varierad natur.

### STRATEGI

Återställ områdets naturkvaliteter så långt det är möjligt efter vägbygge. Se över skötsel och skyltning av fornlämningar i samråd med Stockholm Stadsmuseum.



## 13. Grantoppen

Hässelby villastad / cirka 6 ha

### VÄRDEN

**Sociala:** hundrastområde, promenad, jogging, pulkaåkning

**Ekologiska:** Ingår i habitatnätverk för groddjur, del i lokalt grönt samband, tallar



1. Parkväg med öppna gräsytor 2. Trappa

### BESKRIVNING

Parallellt med Växthusvägen ligger detta skogsparti och grönområde. Genom området leder en gång och cykelväg med kopplingar in mot bland annat Gulsippan.

I de södra delarna omges gång- och cykelvägen av klippta gräsytor. Mitten av området sluttar kraftigt mot vägen och här växer hållmark-tallskog. I de nordligare delarna finns lägre partier med fuktigare blandskog. För att komma förbi Blomsterkungsvägen i norr passerar man genom en viadukt under vägen.

På vissa ställen är asfalten trasig då rötter trängit igenom. Buller från Växthusvägen påverkar området.



Parkvägen leder genom ett skogsparti, viadukten under Blomsterkungsvägen i fondon.

### ANALYS

Området fungerar som bostadsnära natur och är ett välanvänt stråk för de boende i området. Stråket är del i det nät av trafikseparerade stråk som kopplar ihop bostadsområdena med parker och naturområden.



Trappa till Grantoppsgränd.

### MÅL

Parkstråk med skogskänsla. Valfungerande kommunikationsstråk.

### STRATEGI

Bevara nuvarande karaktär. Förbättra parkvägar.

# 14. Skogsliljan

Hässelby villastad / cirka 1,3 ha

## VÄRDEN

**Sociala:** naturlek, bollspel, sitta i solen, promenad, jogga, naturupplevelse, ro

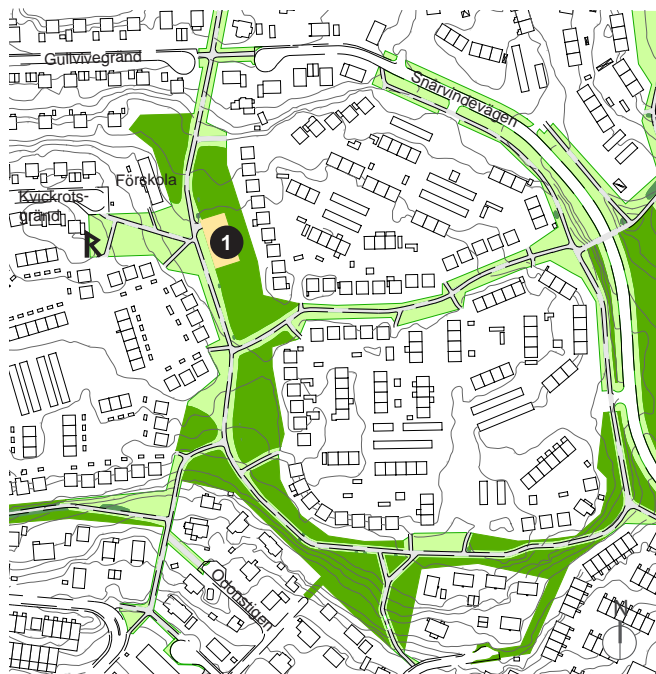
**Kulturhistoriska:** fornlämningar

**Ekologiska:** Del i lokalt grönt samband, tallar

## BESKRIVNING

Skogsliljan är ett långsmalt grönt stråk som förgrenar sig på flera ställen. Runt området ligger radhus. Stråket utgörs både av klippta gräsytor och skogspartier, som är kuperade med berg i dagen. En inhägnad grusplan med fotbollsmål ligger i den centrala delen där också en öppen gräsyta sluttar in mot huvudstråket. Vegetationen består till största delen av tall. Området är varierande mellan öppna gräsytor till slutna dungar av skog och det finns flera olika rumsligheter för lek. Längs stråket finns endast en bänk men däremot skräpkorgar. Vid fotbollsplanen finns en trasig gammal dricksfontän.

I utkanten av området finns en övrig kulturhistorisk lämning i form av en grav.



1. Bollplan



Sluttande gräsyta med förskolan i bakgrunden.



Bollplanen.



## ANALYS

Naturparken ligger på en höjdrygg och är ett fint exempel på bostadsnära natur. Området är trivsamt och en värdefull baksida för de boende i området med skyddade lekmiljöer. Stråket används av många och även skogen är välanvänd, vilket syns på den upptrampade stigarna och områden. Parken används särskilt mycket av förskolor i närheten. Grusplanen är ett bra komplement till den spontana leken.

## MÅL

Parkstråk med naturkaraktär. Område för spontan- och naturlek, bollspel och promenader. Mötesplats för angränsande områden.

## STRATEGI

Utveckla sittplatser för att främja parkens funktion som mötesplats. Se över skötsel och skyltning av fornlämningar i samråd med Stockholm Stadsmu-



*Naturmark med berg i dagen.*



*Parkstråk.*



*Dricksfontän vid bollplanen.*

## 15. Hästparken

Hässelby villastad / cirka 1,2 ha

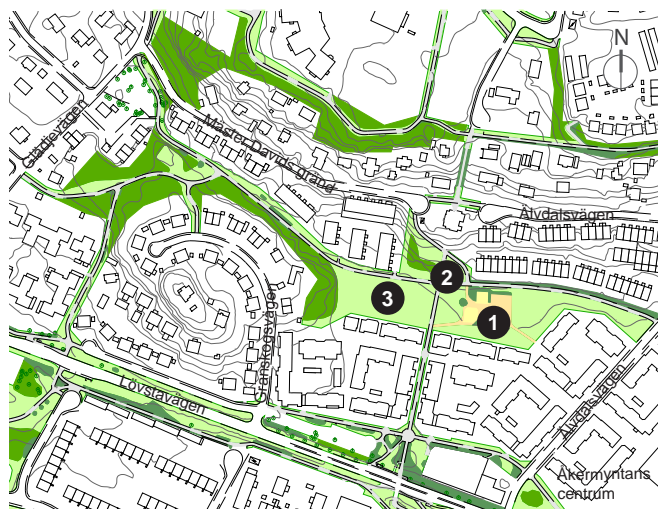
### VÄRDEN

**Sociala:** lek, spontan lek, bollspel, mötesplats, picknick, pulkaåkning

**Ekologiska:** Del i lokalt grönt samband, blommande och fruktbärande växter

### BESKRIVNING

Hästparken, som har fått sitt namn av en häststaty placerad i parken, ligger i en dalgång och är en del i ett större sammanhängande parkstråk. Statyn *Stegrande häst* restes 1989 och är gjord av Dominico Inganni. Parken ligger nära Åkermymtans centrum och omges av radhus, flerfamiljshus och förskolor. Den är långsmal och sträcker sig i östvästlig riktning. Gång- och cykelvägar leder genom parken i både öst-västlig och nord-sydlig riktning. Hästparken sluttar lätt åt söder och har en riklig och varierad vegetation som bland annat består av pil, lönn, hägg, björk, häggmispel, fläder och oxel. Parkens lekplats i öster är helt omsluten av buskar, bland annat ett syrénbuskage som används för lek. Där finns också en klätterställning med rutsch, en sandlåda, gungor och intill den ligger en asfaltsplan med basketkorg. Västra delen av parken är öppnare och utgörs av en större gräsyta.



1.Lekplats 2.Häststaty 3.Öppen gräsyta



Öppen gräsyta.



Lekplatsen med basketplan.



## ANALYS

Parken upplevs som lummig och används bl.a. av närliggande förskolor. Parkens öppna gräsyta erbjuder en flexibel användning för t.ex. spontant bollspel och picknick. Lekplatsen skulle kunna få en tydligare kontakt med omgivningarna så att platsen upplevs som en helhet. Dock är syrenbersån en viktig lekmiljö att kunna gå in i och används av barn. Hästskulpturen ger platsen identitet.

## MÅL

Lekplats för barn i alla åldrar. Mötesplats för boende i närliggande områden.

## STRATEGI

Utveckla bollplanen med fler aktiviteter och utveckla sittplatser för att främja parkens funktion



Stayn Stegrande häst.



Stora buskar runt lekplatsen.



Lekplatsen.

## 16. Blåsippan/Smedshagsskogen

Hässelby villastad / cirka 4,6 ha

### VÄRDEN

**Sociala:** lek, sitta i solen, picknick, grilla, promenad, jogga, naturupplevelse, ro, pulka-åkning, naturlek

**Ekologiska:** Del i lokalt grönt samband - sammanhållet naturområde, tallar, ekar, död ved som gynnar svampar och insekter

### BESKRIVNING

Blåsippan/Smedshagsskogen ligger omgiven av flerfamiljs- och radhus och i anslutning till Smedshagsskolan. I norr gränsar området till Järfälla kommun med fristående villor och den västra delen gränsar mot Växthusvägen. Den större delen av parken består av hållmarktallskog med inslag av triviallövskog och ek. Skogen genomkorsas av flera bredare stigar. I den södra delen finns en lekplats, en öppen gräsyta som sluttar mot söder och en skatepark i brynet. Lekplatsen har varierad utrustning, bl a äventyrslek. På gräsytan finns ordnade grill- och sittplatser. Här finns också en dusch. En bit in i skogspartiet från lekplatsen finns ett utomhusgym med tre träningsmaskiner som är trasiga.



1.Lekplats 2.Gräsyta 3.Skatepark



Lekplatsen.



Smedshagsskogen.



## ANALYS

Platsen ligger fint i en sydsluttning. Lekplatsen omsluts av naturmark och upplevs som ombonad och har en lågmäld och lugn karaktär. Lekplatsen är liten men inrymmer varierad lek för barn i olika åldrar och är välbesökt. Skogs-partiet är också välanvänt för lek och promenad. Utegymmet är trasigt. Det finns ett stort antal bord för engångsgrillar. Parkområdet är mycket skötselintensivt.

## MÅL

Skogsområde med lek- och aktivitetsplats för alla åldrar. Skog som nyttjas i pedagogiskt syfte.

## STRATEGI

Bibehåll intensiv skötsel. Se över parkens möblering.



Äventyrsbana i skogsbrynet.



Skatepark.



Lekplatsen och sluttande gräsyta med grillar.

## 17. Snödroppen

Hässelby villastad / cirka 1 ha

### VÄRDEN

**Sociala:** naturlek, naturupplevelse

**Ekologiska:** Ingår i habitatnätverk för groddjur, tallar

### BESKRIVNING

Området utgörs av kuperad naturmark och sträcker sig som en smal remsa från norr till söder. Området avgränsas på den västra sidan av bilvägen Snårvindsvägen, på den sydöstra delen av villor, på den nordöstra delen av en förskola och i den norra delen av en gång- och cykelväg som leder till en bro över bilvägen. Snödroppen är tätbevuxet av blandskog och genom skogen leder en mindre stig. Här finns bebyggelseplaner.

### ANALYS

Snödroppen är karaktärsskapande för sin omgivning och området utgör en buffertzona mot vägen. Naturområdet har inga tydliga entréer och upplevs som privat och slutet. Området används av boende intill och av förskolans barn och är ett värde för dessa som plats för spontanlek.



1. Förskola 2. Gång- och cykelbro 3. Naturområde



Snårvindsvägen längs med naturområdet, med gång- och cykelbro i bakgrunden.

### MÅL

Bostads- och förskolenära natur.

### STRATEGI

Upprätthåll naturvård. Översyn av område efter bygge.



## 18. Brunnsparken

Hässelby villastad / cirka 0,4 ha

### VÄRDEN

**Sociala:** sitta i solen, lek, bollspel, picknick, mötesplats, ro

**Kulturhistoriska:** park från början av 1900-talet, en del av Hässelby villastads framväxt

**Ekologiska:** Gamla träd

### BESKRIVNING

Brunnsparken ligger vid Hässelby villastads skola norr om Riddersviksvägen. Parken anlades efter en utformningstävling av Hässelby planteringssällskap 1919. Parken utgörs av en rektangulär gräsyta som är skålformad med stora träd och grusgångar som leder genom parken. I den norra delen finns en sandlåda med några bänkar omgärdad av ett syrenbuskage. I den södra delen finns en gammal brunn med ett tak daterat till 1920 med bänkar och buskplanteringar av bland annat schersmin. Träspåntaket med flöjel, vid brunnen, rustades 2013.

### ANALYS

Parken är den enda av sin sort, med inslag av finpark, i området. Platsen är tydligt avgränsad mot vägen genom att den har en tydlig skålform. Den öppna gräsytan används för olika typer av spontana aktiviteter och är ett välkommet inslag i den täta villabebyggelsen. Parken fungerar som mötesplats och har ett kulturhistoriskt värde med den gamla brunnen och man anar en gammal parkstruktur. De gamla träden skapar en fin rumslighet. Som helhet känns parken fin men mindre skött. På vissa ställen har grusgången vuxit igen.



1. Liten platsbildning med en sandlåda 2. Brunn



Skålade gräsytor och brunnstaket.

### MÅL

Finpark med inslag av lek. Mötesplats med kulturhistorisk utformning.

### STRATEGI

Omvandla parken med utgångspunkt i ursprunglig utformning.

# 19. Vidholmsbackarna

Hässelby villastad / cirka 0,8 ha

## VÄRDEN

**Sociala:** naturlek, utsikt, naturupplevelse, ro

**Ekologiska:** Tallar

## BESKRIVNING

Vidholmsbackarna är ett naturområde med berg i dagen omgivet av villor. Marken är mycket kuperad och det finns stigar som leder in i området. Det finns kojor på platsen. Vegetationen består av hållmarktallskog med inslag av lövträd som björk, rönn, ek och asp. Markskiktet utgörs bland annat av ljung. På vissa platser i parken kan man få en glimt av Mälaren.

## ANALYS

Området är relativt öppet mot omgivningarna, två sidor vetter mot gatemark men är svårtillgängligt med de mycket kuperade bergshällarna. Det finns en planare entré från vändplanen i norr. Området är karaktärsskapande för omgivningen och värdefullt för spontan lek och utblickar. Grönområdet ligger i en del av Hässelby villastad som har liten andel parkmark och har därför ett rekreativt värde och ett lekvärde för de boende i närområdet.



Naturmark med berg i dagen och tallar.



1.Klippt gräsyta 2.Kuperad naturmark 3.Trappa till Badhusvägen



Kuperad naturmark.

## MÅL

Bostadsnära natur för naturlek och rekreation.  
Mötesplats för närboende.

## STRATEGI

Utveckla sittplatser i anslutning till gräsytan för att främja parkens funktion som mötesplats.



## 20. Pomonaparken

Hässelby villastad / cirka 1,1 ha

### VÄRDEN

**Sociala:** naturlek, ro, naturupplevelse

**Kulturhistoriska:** vattentornsgrund 1926

**Ekologiska:** Tallar

### BESKRIVNING

Pomonaparken ligger på en höjd omgiven av villor. Den består av naturmark som domineras av hällmarktallskog med inslag av lövträd som ek, lönn, rönn och björk. Det finns mycket berg i dagen och flera kojbyggen i skogs-dungen. Området har flera smala entréer, två från Edelundavägen, en från Sandviksvägen och en från Gartnerstigen. Flera av dessa upplevs inte offentliga och har tagits över/sköts av privatpersoner som den egna tomten. Uppe på höjden finns en grund från ett tidigare vattentorn/hydrofor, som byggdes 1926 och nyttjades av medlemmarna i Hässelby AB Mälarvatten för bevattning vid handelsträdgårdarna.

### ANALYS

Området är ett värdefullt inslag i radhus- och villabebyggelsen. Parken används av en förskola i området. Entréerna till platsen är dolda och det finns risk att platsen bara utnyttjas av de som bor närmast området.



Naturområdet med berg i dagen.



Kojbygge i naturområdet.

### MÅL

Bostadsnära natur för naturlek och rekreation.  
Mötesplats för närboende.

### STRATEGI

Håll områdets entréer öppna och tillgängliga.  
Utveckla sittplatser i anslutning till entréerna för att främja parkens funktion som mötesplats.

## 21. Badhusparken

Hässelby villastad / cirka 2,3 ha

### VÄRDEN

**Sociala:** naturlek, sitta i solen, picknick, bad, promenad, utsikt, naturupplevelse, vattenkontakt

**Ekologiska:** Del i förlängning av Görvälkilen, ingår i habitatnätverk för groddjur och eklevande arter, Mälarstrand, tallar

### BESKRIVNING

Badhusparken ligger vid Mälaren i sydläge och omges av villor. Parken utgörs av kuperad naturmark med mycket berg i dagen i den västra delen och planare gräsytor i den östra delen. I parken ligger Hässelby allmänna bad. Badplatsen utgörs av två delar där den östliga delen består av ett strandbad för mindre barn och den västliga delen av bryggbad med en äldre betongkonstruktion. Parken har två entréer från Fagerstrand. Från den östra entrén kommer man in i en pelarsal med höga björkar och ekar i sluttande klippt gräsyta. Två parkvägar leder ner till stranden, båda stigarna är relativt branta och har trappor för att ta upp höjdskillnaden. Närmare stranden övergår parkvägarna från asfalt till grus. Den västra entrén, förlängningen av Badhusbackarna, leder ned mot vattnet och bryggbadet via trappor genom den mycket bergiga naturmarken. Här finns naturliga trädbevuxna avsatser och terrasser mellan vilka det finns gamla stigar och stentrappor. Vegetationen i parken

består främst av hållmarktallskog men också ek, lönn, al, hassel, ask och körsbärsträd. Vid den östra entrén finns det ett flertal nya och gamla cykelställ. Vid sandstranden finns skräpkorgar och behållare för använda engångsgrillar, livboj och bajamajor. Det finns bänkar och bänkbord och bryggsektionen är uppbyggd i olika nivåer som fungerar som sittplatser.



1. Sluttande klippt gräsyta 2. Strandbad 3. Bryggbad 4. Betongpir



Sluttande klippt gräsyta med björkdungar och ek.



Kiosk och bajamajor.



Strandbad.



## ANALYS

Området sluttar mot söder och har ett fördelaktigt läge vid vattnet. Badet upplevs som fint och välskött men något privat och småskaligt. Områdets parkdelar upplevs lite hemliga och inte så framträdande. Hässelby allmänna bad är välbesökt, med sina två olika delar, med den barnvänliga stranden och grässlänten och delen med bryggterrasser, kompletterar varandra och erbjuder något för både barn och vuxna.

## MÅL

Kuperad strandpark med badplats för alla åldrar. Karaktäristisk topografi, vegetation och parktillägg.

## STRATEGI

Utveckla parkkaraktären på berget och se över delar av vegetationen i öster för att möjliggöra ökad användning och utsikt. Se över möblering och säsongsbundna anordningar tillsammans med stadsdelens övriga badplatser. Bevara byggda element och de karaktärsfyllda träden i parken



*Bryggbad och en pir.*



*Naturmark.*

## 22. Åkersyrån

Hässelby villastad / cirka 3 ha

### VÄRDEN

**Sociala:** lek, sitta i solen, promenad

**Ekologiska:** Del i lokalt grönt samband, ekar

### BESKRIVNING

Åkersyrån och Strandmållan utgörs av två lekplatser i ett system av parkstråk. Parkområdet ligger omgärdat av radhusområden och består av öppna klippta gräsytor och en större och en mindre lekplats. Genom området leder parkvägar och marken är plan med en kulle vid den större lekplatsen. Det finns lövträd som pil, björk, lönn, hägg och fläder samt buskplanteringar. På gräsytan står det två fotbollsmål. Den större lekplatsen i söder har nyligen rustats med ny lekutrustning. I norr ligger den mindre lekplatsen vid en stor ek omgärdad av en syrenberså. Den innehåller bänkar, en sandlåda och två gungdjur. Eken ger platsen karaktär.



Den mindre lekplatsen i norr, med en omslutande syrenberså.

### ANALYS

Parken ligger fint i den småskaliga radhusbebyggelsen och bra förutsättningar att vara en bra mötesplats. Kullen används som pulkabacke för de minsta på vintern. Den mindre lekplatsen är mycket liten.



Den södra, större lekplatsen.



1. Större lekplats 2. Mindre lekplats 3. Öppen gräsyta

### MÅL

Park med öppen karaktär och varierad vegetation. Lekplats och mötesplats för närboende.

### STRATEGI

Utveckla lekplatsen och möbleringen i parken. Omvandla och utveckla vegetationen i samklang med området.



## 23. Tallriset

Hässelby villastad / cirka 1,6 ha

### VÄRDEN

**Sociala:** lek, bollspel, promenera, picknick, sitta i solen

**Ekologiska:** Del i lokalt grönt samband

### BESKRIVNING

Tallriset är en kvarterspark med lekplats och bollplan som omges av radhus. Parken är delad av Backtimjegränd. Parkvägar leder genom området. Marken är plan och kring lekytan och bollplanen finns gräsytor med träd och buskage som syrén, rönn, häggmispel, lönn, pil och fläder. Bollplanen är en grusplan, har vitmålade träsmål, och är inhägnad med högt nätstängsel. Lekplatsen är också av grus och är utrustad med bänkbord, gungor, klätterställning med rutsch, karusell mm samt en basketkorg. En yta invid lekplatsen består av armerat gräs med storgatsten. Området norr om Backtimjegränd består av grupperingar av buskage och träd, som lönn och rönn, som växer i klippt gräs. I väster hänger området samman med Åkersyran/Strandmållan via ett grönt gångstråk men Rädsvägen korsar stråket.

### ANALYS

Tallriset är del i ett stråk. Lekplatsen är enkel och i gott skick men saknar rumslighet. Platsen är en öppen yta där man ser allt och lekutrustningen är utplacerad utan interaktion mellan dem. Den är avgränsad mot omgivningen med buskar som behöver hållas efter då de är överväxta. Basketkorgen fyller inte sin funktion eftersom den står på grus. Ett av de nyplanterade träden ser ut att vara i dåligt skick.



1. Bollplan 2. Lekplats



Lekplatsen med bollplanen i bakgrunden.

### MÅL

Park med aktivitets- och lekplats för närboende.

### STRATEGI

Utveckla parkens rumslighet och se över vegetationen.

## 24. Karl Bondes skog

Hässelby villastad/Hässelby gård / cirka 23 ha

### VÄRDEN

**Sociala:** naturlek, promenad, jogga, naturupplevelse, ro, hundrastområde

**Kulturhistoriska:** rest av bebyggelse och trädgård

**Ekologiska:** Ingår i habitatnätverk för groddjur och barrskogslevande arter

### BESKRIVNING

Karl Bondes skog ligger i anslutning till Lövstavägen och radhus- och villaområden. Området består av kuperad naturmark med berg i dagen och asfalterade gång- och cykelvägar leder genom området. Stigar finns upptrampade framförallt i den nordvästra delen. Längs med de asfalterade stråken finns belysning, bänkar och skräpkorgar. Skogen består till stor del av hällmarktallskog men här växer också träd som gran, hassel, ek och asp. Här finns också fuktlövskog kring en våtmark. I den nordöstliga delen av skogen finns en gammal stengrund kring vilken det växer bok, gullregn och fruktträd. Bebyggelse planeras utmed Lövstavägen i östra delen av området.

### ANALYS

Här finns stora värden för rekreation och lek men stora delar är påtagligt störda av buller från Lövstavägen. Det finns många stigar i skogen som är väl upptrampade vilket tyder på att skogen är välanvänd. Skogen är också ekologiskt värdefull.



1. Gång- och cykelväg 2. Kuperad naturmark



Naturmark.

### MÅL

Liten skog med stora ekologiska och rekreativa värden.

### STRATEGI

Se över entré och rörelsestråk i anslutning till ny bebyggelse. Utveckla skötsel för att stödja de ekologiska värdena.



## 25. Park vid Grönbetevägen/Båtparken

Hässelby villastad / cirka 0,6 ha

### VÄRDEN

**Sociala:** lek, promenad, sitta i solen

**Ekologiska:** Ingår i habitatnätverk för groddjur, tallar

### BESKRIVNING

Parken ligger delvis på en höjd och omges av radhus och villor. Den norra delen utgörs av klippt gräsmark med höga tallar och en lekplats. Den södra delen utgörs av sparat naturmark med berg i dagen som sluttar ned mot lekplatsen. Genom området leder parkvägar. Platsen domineras av tallar med inslag av bl.a. björk, äppelträd, gran och lönn. På lekplatsen finns varierad lekutrustning och sittplatser. Den öppna delen av gräsmattan används för bollspel och i naturmarken finns det kojbyggen. Lekplatsen rustades höst/vinter 2013.

### ANALYS

Parken är högt belägen men det finns ingen möjlighet till utsikt från platsen. Den är väl avgränsad med häckar mot radhusen åt ena hållet och berget med naturmarken åt andra hållet. Ett stort öppet rum utan rumsligheter och lekutrustning i mitten.



Lekplatsen.



1.Lekplats 2.Naturmark 3.Öppna gräsytor



Lekplatsen sedd från naturmarken.

### MÅL

Lekplats för barn i alla åldrar. Mötesplats för boende i närliggande områden.

### STRATEGI

Bevara befintlig parkkaraktär med tallarna.

## 26. Dunörten

Hässelby villastad / cirka 1,3 ha

### VÄRDEN

**Sociala:** naturlek, utsikt, naturupplevelse, ro, hundrastområde

**Ekologiska:** Tallar och ekuppslag.

### BESKRIVNING

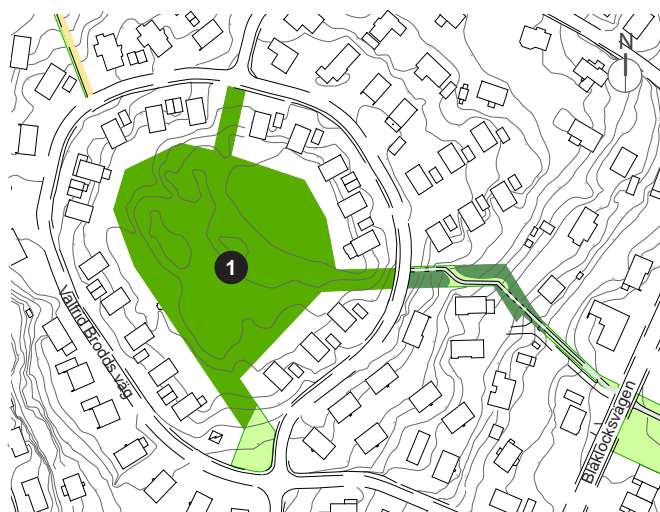
Området ligger på en höjd omgärdad av villor. Det finns tre entréer in i området, som till stor del består av hållmarktallskog med berg i dagen och lövträd som ek. Örtskiktet har inslag av ljung. Det finns flera kojbyggen i området.

### ANALYS

Området är ett av få naturområden i Hässelby villastad och värdefull som bostadsnära natur. Stigarna är tydliga och det finns slitage på marken vilket tyder på att det är välanvänt. Barn som bor i närheten använder området och kojorna. På vissa ställen kan man få en glimt av Mälaren. Entréerna är igenväxta.



Naturmark.



1. Kuperad naturmark



Kojbyggen i träden.



Utsikt över Mälaren.

### MÅL

Bostadsnära natur för naturlek och rekreation.  
Mötesplats för närboende.

### STRATEGI

Håll områdets entréer öppna och tillgängliga.  
Utveckla sittplatser för att främja parkens funktion som mötesplats.



## 27. Linden

Hässelby villastad / cirka 1,5 ha

### VÄRDEN

**Sociala:** naturlek, utsikt, ro, naturupplevelse, hundrastområde

**Ekologiska:** Tallar, ekar

### BESKRIVNING

Området ligger på en höjd omgärdad av villor och består av hållmarktallskog med inslag av lövträd som ek. Marken är kuperad naturmark med berg i dagen. Det finns två stigar som leder in i området. På vissa platser i naturområdet kan man få en glimt av Mälaren.

### ANALYS

Området är kuperat och har sparats som bostadsnära natur. Denna typ av platser utgör Hässelby villastads begränsade grönstruktur. Barn leker i området och bygger kojor. Linden upplevs privat i och med de otydliga entréerna.



Naturmark.



1. Kuperad naturmark



Kojbygge med utsikt över Mälaren.



Naturmark med en glimt av Mälaren.

### MÅL

Bostadsnära natur för naturlek och rekreation.  
Mötesplats för närboende.

### STRATEGI

Håll områdets entréer öppna och tillgängliga.  
Utveckla sittplatser för att främja parkens funktion som mötesplats.



## 28. Oxtungan

Hässelby villastad / cirka 4,6 ha


### VÄRDEN

**Sociala:** lek, bollspel, picknick, promenad, jogga, naturupplevelse, naturlek

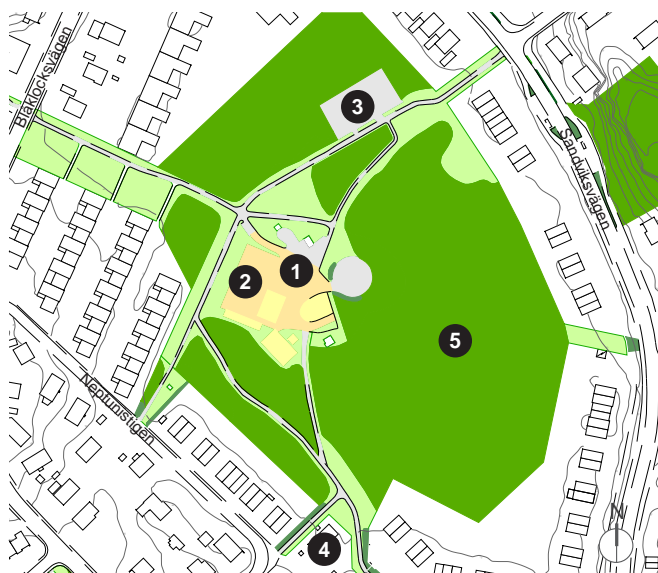
**Ekologiska:** Skyddad plats för smådjur och fåglar

### BESKRIVNING

Oxtungan är en naturpark med en bemannad parklek som ligger i en glänta centralt i parken. Området omges av radhus. Parken har fem smala entréer och parkvägar leder genom området. Huvuddelen av lekplatsen ligger i gläntan men det finns också några lekinslag och byggnader i parkkilen mellan Blåkllocksvägen och parkens kärna. Naturmarken består främst av lövskog men också av barrblandskog med stort inslag av gran. I ett parti av lövskogen är marken lite fuktigare. Lekplatsens glänta omges av höga björkar och inom lekplatsområdet växer mindre träd som rönn och äpple. Parkleken har varierad utrustning, förrådsbyggnader, bollplan och en plan med en basketkorg. Det går även att åka slängkälke på vintern och det finns en ordnad grillplats. Övrig möblering utgörs av bänkar, bord och skräpkorgar.



*Björkdunge vid parkleken.*



1.Parkleken Oxtungan 2.Fotbollsplan 3.Basketkorg 4.Parklekens verksamhetshus 5.Naturmark



*Parleken Oxtungan.*



*Gungor.*



Stadsdelsförvaltningen planerar att flytta bemanningen till Grötfatet i Vällingby och att omvandla Oxtungan till en välutrustad lekplats och mötesplats för alla åldrar.

## ANALYS

Området är relativt låglänt och skogen är viktig för upplevelsen av parkleken. Parklekens läge i en glänta skapar känslan av att man är innesluten i en egen värld omgiven av höga träd. Parkleken är rumsligt tydlig men de olika delarna saknar struktur. Funktioner ligger placerade invid varandra utan sammanhang. Utrustningen är i grunden gammal och sliten men några små upprustningar har gjorts som punktinsatser. Området används bland annat av närliggande förskolor och skolor.



Förråd och lekhus tillhörande parkleken.

## MÅL


Välutrustad lekplats och mötesplats för alla åldrar med skogsinramning.

## STRATEGI

Bemanning tas bort. Byggnader tas bort. Omforma parklekens struktur och innehåll till en välfungerande plats för alla åldrar enligt program för förändring. Se över skogen närmast de öppna lekytorna.



Linbanan och bollplanen.



Naturmark.



Den nordvästliga entrén till parken.

## 29. Lunarian

Hässelby villastad / cirka 1,5 ha

### VÄRDEN

**Sociala:** vattenkontakt, bad, lek, sitta i solen, utsikt, naturupplevelse, ro

**Ekologiska:** Ingår i habitatnätverk för groddjur, Mälarstrand, tallar

### BESKRIVNING

Området består av sammanhängande parkmark utmed Mälaren med tre anslutande parkkilar mot vägarna Björnstigen, Sjöhällsvägen, Berguddsvägen. Området består delvis av klipphöllar och området används för klippbad. En stor del är mycket kuperad och svårtillgänglig så att det inte går att följa kustlinjen till fots. Uppe på berget, närmare bebyggelsen, finns två övergivna sommarstugor. En del är flackare och där finns en stig utmed vattnet. Inom området växer många tallar på hällmark men även blandskog och närmast vattnet växer mycket sly.

Utmed stranden ligger flera bryggor, några är privata i varierande skick och en är kommunal. Den kommunala

bryggan, i området närmast Berguddsvägen, används av Lambaröborna vintertid för att komma iland. En trätrappa leder från bryggan upp till vägen.

Den bredaste parkkilen, som leder upp mot Sjöhällsstigen, omges av villor och utgörs av en klippt skålförmad gräsyta som sluttar mot Mälaren. Parkkilen är utrustad med en liten lekplats, sittplatser och en belyst parkväg leder genom området.



1.Kaj 2.Kuperad naturmark 3.Brygga 4.Parkstråk med lekplats



Vy från Berghamns brygga mot söder.



Trappa upp till Berguddsvägen.



## ANALYS

Området har mycket stor potential och ett fint läge med vattenkontakt och utsikt men är idag till stora delar svårtillgängligt, igenväxt och upplevs som övergivet. Stråket längs med vattnet är av stort intresse för det rekreativa friluftslivet och borde öppnas upp för allmänheten. Den långsmala sluttande parkkilen från Sjöhällsstigen ner mot vattnet är en bra entré men har idag inga utblickar mot vattnet och kan göras mycket mer offentlig och tillgänglig. Kopplingarna från Björnstigen och Berguddsvägen fungerar sämre och kan utvecklas.



*Liten lekplats i parkstråket.*

## MÅL

Sammanlänkande strandpromenad med byggda och orörda delar. En tillgänglig strandlinje med höga ekologiska värden.

## STRATEGI

Bevara områdets karaktär. Utveckla framkomlig och offentlig promenad med vattenkontakt.



*Vy över Mälaren.*



*Naturmark.*



*Parkstråkets anslutning till Mälaren med en brygga.*

## 30. Floxen

Hässelby villastad / cirka 1,1 ha

### VÄRDEN

**Sociala:** lek, sitta i solen, picknick, vattenkontakt, utsikt, naturupplevelse, pulkaåkning

**Ekologiska:** Ingår i habitatnätverk för groddjur och eklevande arter, Mälarstrand

### BESKRIVNING

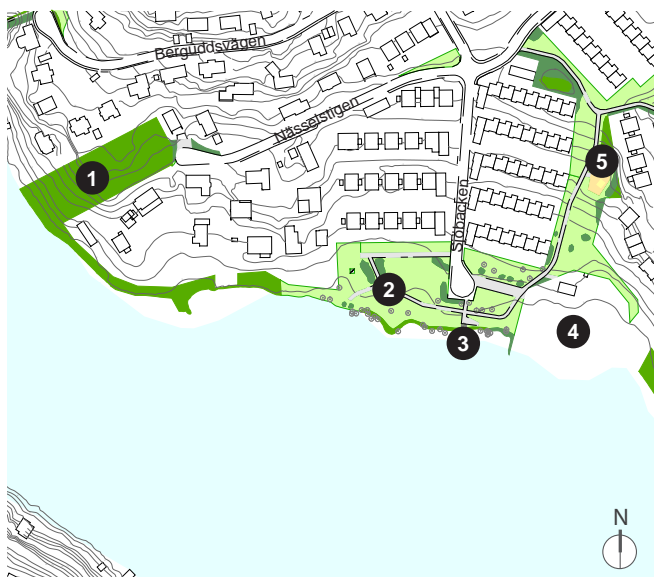
Floxen ligger i sydligt läge vid Mälaren med utsikt över Lambarö. Runt parken ligger villor och radhus och öster och söder om parken ligger Hässelby sjösällskap med båtuppläggningsplatser och bryggor. Mitt i området finns en vändplan och parkering, som är avslutningen på Sjöbacken.

Vägområdet delar parken i två delar; den strandnära delen och en parkkil upp mellan husen med en liten lekplats främst för mindre barn. Till vändplanen kommer mycket trafik relaterat till båtklubb och boende på Lambarö.

Parkkilen är något kuperad och sluttar ned mot båtklubben medan delen av parken närmast stranden är plan med öppna gräsytor och en del buskage. Vid strandkanten dominerar vegetationen av pil men det finns också al, björk, poppel,

tall och havtorn. Vid vattnet finns flera bryggor, en av de längre används av Lambaröborna som lastbrygga och för persontransport.

Väster om parkområdet ligger ett naturområde, som ansluter mot Nässelstigens vändplan. I naturområdet växer ek och tall men också mycket sly.



1.Naturområde 2.Sittplatser 3.Liten brygga 4.Hässelby sjösällskap 5.Lekplats



Öppen gräsyta med planteringar och träd.



Parkering till Hässelby sjösällskap.



## ANALYS

Floren är en knutpunkt för många funktioner som innebär problem för parkanvändningen. Parken har potential att bli en samlingsplats men upplevs idag som rörig och splittrad. Den upplevs idag delvis som privat med mycket roddbåtar i strandkanten och ett nära förhållande mellan bebyggelsen och parken. Läget vid vattnet är en stor tillgång och förutsättningar för en plats med många kvaliteter finns.

Naturområdet är otillgängligt och det finns en brunn/utlopp som avger dålig lukt.



*Liten lekplats.*

## MÅL

En strandpark där många intressen samsas. Ett område för både ro, vattenkontakt och aktivitet. En mötesplats för alla åldrar.

## STRATEGI

Omforma centrala delar av området för att minska konflikter mellan olika grupper. Öka tillgängligheten till vattnet och se över lekfunktionerna i parken.



*Båtar vid strandkanten.*



*Parkstråk.*



*Naturområdet vid Nässelstigen.*

# 31. Häxörten

Hässelby villastad / cirka 0,5 ha

## VÄRDEN

**Sociala:** vattenkontakt, sitta i solen, utsikt, naturupplevelse, promenad

**Ekologiska:** Ingår i habitatnätverk för groddjur, Mälarenstrand, ekar, tallar, blommande och fruktbärande växter, buskar och träd, hassel

## BESKRIVNING

Mellan villor, Hässelby strandbad som driftas av Fortum och Hässelby strandväg ligger denna långsmala park utmed Mälaren. Parken utgörs av klippta gräsytor som sluttar mot vattnet med höga träd som ask, ek, fågelbär och tall. Buskage och ängsmark avgränsar platsen mot vägen. Längs vattnet finns vass och på vissa ställen sly. På två ställen finns utloppsledningar. Vid dessa finns vägar ner i vattnet för isättning och upptagning av båtar. Ett par bänkar finns på platsen.

## ANALYS

En lågmäld och trivsamt liten park som är en mötesplats för de boende i området. Parkbänkarna är slitna och en står placerad nära vattnet med sly intill som behöver röjas. Buskagen och ängsyrtorna utgör en bra avgränsning mot vägen.



Höga askar och vass längs stranden.



1. Öppna gräsytor 2. Buskar längs vägen 3. Hässelby strandbad



Tallar och ekar samt buskage mot vägen.

## MÅL

En lågmäld strandpark med varierad variation.

## STRATEGI

Se över parkmöblering och tillgängligheten/utsikten över Mälaren. Bevara och utveckla på sikt den varierade vegetationen.



## 32. Gökörten

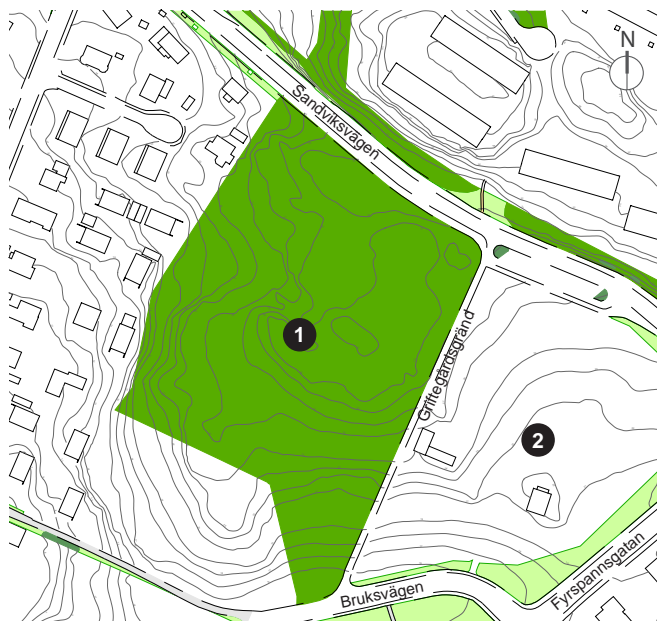
Hässelby villastad / cirka 4 ha

### VÄRDEN

**Sociala:** naturlek, utsikt, naturupplevelse, ro

**Kultuhistoriska:** husgrund

**Ekologiska:** Ingår i habitatnätverk för groddjur och eklevande arter, tallar



1. Naturmark 2. Hässelby begravningsplats

### BESKRIVNING

Gökörten ligger mellan Hässelby begravningsplats i öster, villor i väster, Sandviksvägen i norr och ett naturområde tillhörande Fortum i söder. Området består av hållmarktallskog med berg i dagen och blandskog med arter som gran, ek, björk, asp och rönn. Det finns flera större stigar som leder in i området och här finns flera kojbyggen. I skogspartiet finns också en övergiven jordkällare, en gammal husgrund och delar av ett flätverksstängsel. Från vissa delar kan man få en glimt av Mälaren.

### ANALYS

Området har mer offentlig karaktär än andra liknande naturparker i Hässelby villastad i och med att den ligger i anslutning till kyrkogården och bara har villor på ena sidan. Skogen är tät men inte snårig och högt slitage på naturmarken och skräp visar att området är välanvänt. Gökörten används bl. a. av barn från Maltesholmsskolan.



Naturmark.



Rester från bebyggelse i området.

### MÅL

Bostadsnära natur för naturlek och rekreation. Mötesplats för närboende.

### STRATEGI

Håll områdets entréer/ytterkanter öppna och tillgängliga. Utveckla sittplatser för att främja parkens funktion som mötesplats.

## 33. Melongården

Hässelby strand / cirka 1,4 ha

### VÄRDEN

**Sociala:** lek, naturlek, promenad, naturupplevelse

**Kulturarhistoriska:** parken ligger inom område utpekat som kulturarhistoriskt värdefullt av Stockholms Stadsmuseum

**Ekologiska:** Ingår i habitatnätverk för eklevande arter, tallar

### BESKRIVNING

Melongården är ett naturområde som ligger mellan Maltesholmsskolan och flerbamiljshus. Platsen domineras av hållmarktallskog med inslag av björk och lönn. Marken är kuperad och planar sedan ut mot bebyggelsen. Genom området leder en belyst gång- och cykelväg. Utmed gång- och cykelvägen finns det klippta gräsytor, buskage och sittplatser. I den norra delen av området finns en liten lekplats som består av en inhägnad grusyta med gungor. Kring lekplatsen växer höga granar och tallar.

### ANALYS

Området är en skogsbeklädd höjd och ett bra exempel på bostadsnära natur. Höjden är ett välanvänt naturområde eftersom det ligger i direkt anslutning till skolan. De höga granarna vid lekplatsen utgör ett spännande och karaktäristiskt inslag och platsen är mer skuggig än höjden. Gungställningen står i en liten avgränsad yta och upplevs som välskött.



Lekplatsen.



1. Lekplats 2. Kuperad naturmark



Gång- och cykelväg intill Maltesholmsskolan.

### MÅL

Bostadsnära naturkvarter med inslag av lek.

### STRATEGI

Se över vegetation i anslutning till gångvägar för ökad känsla av trygghet. Utveckla innehållet på lekplatsen.



## 34. Park vid Triglyfen

Hässelby strand / cirka 0,5 ha

### VÄRDEN

**Sociala:** lek, bollspel (boule), sitta i solen, picknick

**Kultuhistoriska:** parken ligger inom område utpekat som kultuhistoriskt värdefullt av Stockholms Stadsmuseum

**Ekologiska:** Tallar

### BESKRIVNING

Denna park ligger omsluten av flerbamiljshus vid Hässelby strand. Området sluttar mot Mälaren och består av kuperad naturmark och med klippta gräsytor runt omkring. Här finns berg i dagen, stora buskage och vegetation som ek, björk, al och tall. I naturmarken finns en inhägnad lekplats med gungor och sydväst om den finns en boulebana samt ett lusthus med bänkar och bord. Genom området leder belysta gång- och cykelvägar.

### ANALYS

Platsen upplevs som en blandning av en bostadsgård och bostadsnära natur. Stråket igenom är mer en smitväg än ett välanvänt stråk. Naturmarken utgör insynsskydd för de boende kring platsen. En ny gunstställning och fjädergungor finns sedan 2014.



Naturmark och berg i dagen.



1. Boulebana och lusthus 2. Gungor 3. Kuperad naturmark



Gungor.

### MÅL

Bostadsnära naturpark med inslag av lek. Mötesplats för närboende.

### STRATEGI

Utveckla leken.

## 35. Strandliden

Hässelby strand / cirka 3,8 ha

### VÄRDEN

**Sociala:** spontan lek, sitta i solen, picknick, bad, promenad, jogga, utsikt, vatten- och naturupplevelse, ro, pulkaåkning

**Kulturarhistoriska:** parken ligger inom område utpekade som kulturarhistoriskt värdefullt av Stockholms Stadsmuseum

**Ekologiska:** Ingår i habitatnätverk för groddjur och eklevande arter, Mälarstrand

### BESKRIVNING

Strandliden är ett stråk som sträcker sig från Maltesholmsbadet i söder längs med Mälarens kustlinje till Fortums värmeverk Hässelbyverket i norr. Stråket ansluter i norr till en badplats som ägs och sköts av Fortum. I området finns det två båtklubbar, Hässelby strands båtklubb och Strandliden båtklubb. Strandpromenaden utgörs av en gång- och cykelväg och ligger i sydvästsluttning i direkt kontakt med vattnet. Stråket omgärdas av klippta gräsytor, planteringar, berg i dagen och badklippor. Längs stråket finns små platser med sittplatser och markbeläggning av natursten. Ett parti av strandpromenaden har ett karakteristiskt svart staket.

Vid strandkanten växer det i huvudsak al och pil. Vid Fortum finns en allé med stora popplar där det också finns ett konstverk.

I den norra delen av området, nära värmeverket, finns en pir med runda platsbildningar av storgatsten med sittplatser som omgärdas av murar och buskar.



1 Konstverk 2. Pir 3. Båtsällskap/Hamn 4. Klipphöllar  
5. Strandpromenad



Strandpromenad.



Strandpromenad.



## ANALYS

Stråket upplevs som lummigt och är mycket välanvänt för promenader. Det upplevs också som välskött men slyuppslag skymmer kontakten med vattnet. Vissa bänkar är slitna. Idag finns få möjligheter att komma ända ner till vattnet.

Piren har potential att bli en attraktiv plats att vistas på i nära anslutning till vattnet men idag upplevs platsen som trång och mörk med de omgärdade rundlarna. Området är isolerat och kan nog uppfattas som otryggt.



Gång- och cykelvägen med Fortums anläggning i bakgrunden.

## MÅL

Ambitiöst utformad strandpark. Sammanhängande strandpromenad mellan Hässelby strandbad och Maltesholmsbadet. Tidstypisk, sammanhållen möblering och gestaltning av platser längs vägen.

## STRATEGI

Rusta upp stråket varsamt. Se över möblering, belysning, vegetation och öka tillgängligheten till vattnet.



Badklippor vid strandpromenaden.



Strandpromenadens karakteristiska svarta staket.



Rund platsbildning av gatsten med bänkar, på piren.



## 36. Stråket

Hässelby strand / cirka 2,6 ha

### VÄRDEN

**Sociala:** lek, bollspel, sitta i solen, picknick, promenad, jogga, utsikt, naturupplevelse, ro, pulkaåkning

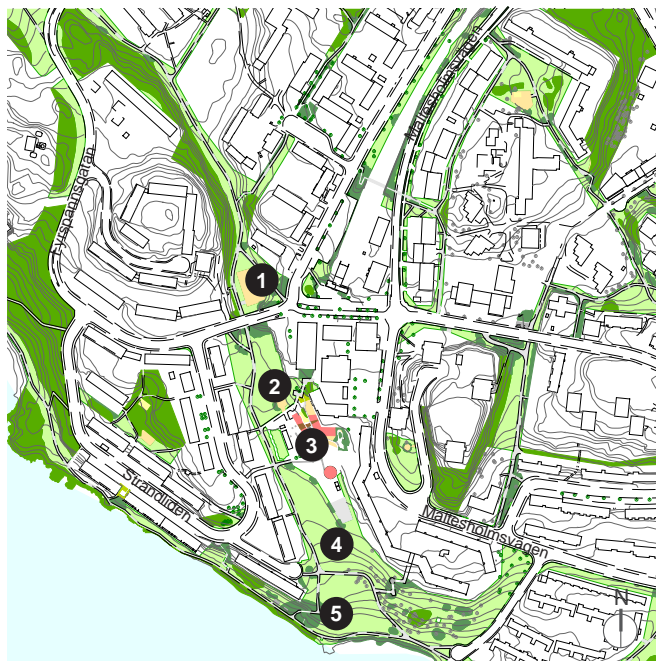
**Kulturhistoriska:** parken ligger inom område utpekat som kulturhistoriskt värdefullt av Stockholms Stadsmuseum

**Ekologiska:** Ingår i habitatnätverk för groddjur och eklevande arter, del i lokalt grönt samband

### BESKRIVNING

Stråket är en dalstråpark som sträcker sig från korsningen Fyrspannsgatan/Bruksvägen via utkanten av Hässelby strands centrum i ner i en sluttning mot Strandliden och Mälaren. Parken omges av flerfamiljshus och av centrumbyggnader. Den norra delen består till största del av kuperad naturmark men övergår successivt till ett öppet skålat parkrum med klippta gräsytor och stora lövträd i kanterna. Norr om viadukten under Fyrspannsgatan finns ett flertal boulebanor, ett litet utegym och en löparbana. Söder som samma viadukt ligger en bemannad parklek som byggdes 1956-57 och rustades upp i samband med tillgänglighetsanpassning 2011. Parklekens huvudstruktur utgörs av en öppen plan yta och lekytor i terrasser, uppbyggda av

stenmurar, orienterade mot östra sidan av stråket. Gamla stora ekar utgör ett mycket karaktärsfullt inslag i parkleken. Parkleken är mycket välutrustad med bland annat småbarnslek, sinneslek, en parkleksbyggnad, grillplats och klätterlek. Det finns också en asfalterad bollplan. Den nedersta delen av Stråket består av en klippt böljande gräsyta som mynnar i strandlidens strandpromenad, mot en båtklubb och Mälaren. I grässluttningen finns en liten platsbildning med ett konstverk och sittplatser.



1.Boulebanor 2.Utegym 3.Parkleken Stråket 4.Sluttande gräsyta  
5.Plats med sittplatser och konstverk



Boulebanor.



Utegym.



Bollplan vid parkleken Stråket.



## ANALYS

Området har en tydlig riktning mot vattnet men är också en viktig grön länk vidare norrut mot Gröna vaggan. Parkleken har en tydlig karaktär och anknyter bra till omgivande bebyggelse i sitt fina sidoordnade läge i stråket. Den har en genomarbetad gestaltning med varierat utbud och höga lekvärden för barn i alla åldrar. Besöksstrycket är högt både i parkleken och i resten av parken. Stråket upplevs som välskött och ombonat. Närmare vattnet är utsikten störd av sly, stora skyltar och båtbygggor.



*Parkleken Stråket.*

## MÅL

Dalstrådspark med lek, aktiviteter och höga ekologiska värden. Mötesplats för olika åldrar.

## STRATEGI

Utveckla aktiviteter utöver parklek i parken. Utveckla mötesplats och förbättra kontakten med vattnet i den nedre delen av stråket. Bevara de värdelfulla ekmiljöerna.



*Parkleken Stråket.*



*Skålad gräsyta ned mot Mälaren.*



*Plats med konstverk och sittplatser med utsikt mot Mälaren.*

## 37. Park vid Gästväningen

Hässelby strand / cirka 0,6 ha

### VÄRDEN

**Sociala:** lek, bollspel (boule), sitta i solen, picknick

**Kulturarhistoriska:** parken ligger inom område utpekat som kulturarhistoriskt värdefullt av Stockholms Stadsmuseum

**Ekologiska:** Ingår i habitatnätverk för barrskogslevande arter.

### BESKRIVNING

Denna park ligger mellan flerfamiljshus och består av sparad naturmark med berg i dagen, klippta gräsytor och en lekplats. Den sparade naturmarken utgörs av en dunge med sparad hållmarkstallskog med inslag av björk och blandade buskage. Genom området leder en belyst gång- och cykelväg med bänkar och skräpkorgar. Lekplatsen ligger i en glänta och består av en grusad yta med några mindre lekredskap och en sandlåda. Här finns även en bouleplan, bänkar och en grill.

### ANALYS

Platsen är ett solig öppet rum med höga tallar som skapar en fin karaktär på platsen och passar bra i skalan med omgivande flerfamiljshus. I och med platsens läge omringad av flerfamiljshus kan den upplevas som en privat bostadsgård. Lekplatsen är liten och ligger fint i en glänta och har potential men känns sliten och påver. Den fasta grillen av betong är trasig och saknar galler.



Öppen gräsyta med berg i dagen.



1. Lekplats, grillplats och bouleplan  
2. Öppen gräsyta  
3. Naturmark



Lekplatsen, bouleplanen och grillplatsen.

### MÅL

Bostadsnära park med inslag av lek. Mötesplats för närboende.

### STRATEGI

Utveckla leken på platsen.



## 38. Skog vid Krikongränd/Gästvåningen

Hässelby strand / cirka 0,9 ha

### VÄRDEN

**Sociala:** Promenad

**Kultuhistoriska:** skogen ligger inom område utpekat som kultuhistoriskt värdefullt av Stockholms Stadsmuseum

**Ekologiska:** Ingår i habitatnätverk för groddjur och barrskogslevande arter, tallar

### BESKRIVNING

Detta område med sparad naturmark ansluter i norr mot flerbostadshus och en förskola. I söder sluttar området mot Krikongränd och i öster mot Aprikosgatan. Vegetationen består av blandskog med ek och mycket tall. Det finns också flera Tysklönnar. Stigar leder genom området.

### ANALYS

Området utgör en buffertzon mot Aprikosgatan. Skogen är idag svårtillgänglig då entréerna till området är igenväxta och det finns mycket sly. Det är också mycket skräpigt. Det finns många stora tallar och ekar och området skulle kunna komma att användas mer som bostadsnära natur om det gallrades.



Stig inne i området.



1. Kuperad naturmark 2. Förskola på parkmark



Flera ekar finns i området.



Gräns mot parkering vid Maltesholmsvägen.

### MÅL

Bostadsnära natur för naturlek och promenader.

### STRATEGI

Utveckla till naturpark. Se över vegetation för att öka tillgängligheten.

## 39. Park vid Vindruvsbacken

Hässelby strand / cirka 1,9 ha

### VÄRDEN

**Sociala:** lek, bollspel, sitta i solen, picknick

**Kulturhistoriska:** parken ligger inom område utpekat som kulturhistoriskt värdefullt av Stockholms Stadsmuseum

**Ekologiska:** Ingår i habitatnätverk för groddjur och barrskogslevande arter, skyddad miljö för smådjur och fåglar

### BESKRIVNING

Denna kvarterspark har två huvuddelar som ligger på varsin sida om fyra punkthus på en höjd, förbundna via gångstråk. I kanterna av parken är marken planare än i mitten. De båda parkdelarna ligger omgärdade av flerfamiljshus och det finns en lekplats i vardera delen. En mindre i norr och en större i söder. Parken utgörs av sparad naturmark med anlagda delar, förutom lekplatserna klippta gräsytor och buskage av bl a måbär. Här växer träd som tall, björk, lönn och rönn. I parken finns flera belysta parkvägar som är asfalterade. Den södra lekplatsen är uppdelad i två delar; En inhägnad oval asfaltsyta med två mindre mål och en basketkorg samt en större lekyta belagd med grus. Lekytan har varierad utrustning med bland annat ett karaktäristiskt lekhus och en lekbåt. Den norra lekplatsen är en rund inhägnad grusyta med klätterställning med rutsch, sandlåda, volträcke och lekhus. På båda lekplatserna finns bord, bänkar och skräpkorgar.



Grillplats och gungor på den större lekplatsen.



1. Asfaltsyta med basketkorg 2. Större lekplats  
3. Mindre lekplats i norr



Den större lekplatsens entré.



Den ovala asfaltsytan med basketkorg.



## ANALYS

Det finns stora höjdskillnader i parken med höjden i mitten och lekplatserna i sänkor på var sin sida. Parken har generellt en lummig karaktär samtidigt som de båda lekplatserna har soliga lägen. Parkdelarna med sina lekplatser upplevs som bostadsgårdar där den södra har karaktären av ett storgårdskvarter. Båda lekplatserna är också storskaliga rum vilket passar med den kringliggande bebyggelsen. Parken upplevs som ombonad men innehåller mycket storvuxna buskage som minskar den visuella kontakten inom parken och kan skapa en känsla av otrygghet. Stråket i väster är mörkare och skuggigare även om överblickbarheten är bättre än i de andra delarna av parken.

Lekhuset på den södra lekplatsen har en fin karaktär. Grillen vid den södra lekplatsen är trasig, basketplanen med lösa bandymål är helt dold och staketet runt den är trasigt. Den norra lekplatsen är fin med sin enkla tydliga form.

## MÅL

Varierad park för lek, aktivitet och rekreation.

## STRATEGI

Bevara nuvarande karaktär. Utveckla innehållet i lekplatserna och se över vegetationen för ökad känsla av trygghet.



Lekhus på den större lekplatsen.



Gång- och cykelvägen i parken.



Den mindre lekplatsen.

## 40. Maltesholmsbadet

Hässelby strand / cirka 5,2 ha

### VÄRDEN

**Sociala:** lek, spontan lek, sitta i solen, picknick, bad, promenad, utsikt, naturupplevelse, vattenkontakt

**Kulturarhistoriska:** parken ligger inom område utpekat som kulturarhistoriskt värdefullt av Stockholms Stadsmuseum

**Ekologiska:** Naturreservat, ingår i habitatnätverk för groddjur, eklevande - och barrskogslevande arter, Mälärstrand

### BESKRIVNING

Badet ligger i sydvästligt läge i västra ytterkanten av Grimsta naturreservat och ligger nära Hässelby strands T-banestation. Platsen består av en öppen gräsyta som sluttar ned mot vattnet och sandstranden samt badplatsens två bryggor och tillgänglighetsanpassade ramp. En parkväg leder från Maltesholmsvägens vändplan och parkeringen ned mot stranden. Maltesholmsbadet ramas in av Grimsta-skogen i öster och en ekdunge i väster. Vid vattnet växer pil och al. I kanten av skogen ligger en kiosk bland fritt stående ekar. I den västra delen av badplatsen finns en lekplats och i östra delen finns en grill- och picknickplats. Det finns även en volleybollplan, utomhusdusch och badet är försett med cykelställ.



Kiosken.



1.Lekplats 2.Parkering 3.Kiosk 4.Volleybollplan 5.Grillplats



Stora öppna gräsytor vid badet.



Stora ekar.



## ANALYS

Maltesholmsbadet är avslutningen på dalstråket som leder längs med Grimsta naturreservat och har en tydlig rumslighet med naturmarken och ekarna som inramning kring den sluttande gräsytan. Badet är lättåtkomligt från vägen och upplevs som generöst och öppet. Badet är mycket populärt och har högt besöksstryck sommartid som betyder stort slitage. Platsen är välskött men skyltar är slitna. Bryggorna byttes ut mot nya 2014.



Grillplatsen.

## MÅL

Stor, öppen badplats med tydlig rumslighet och höga ekologiska värden. Valfungerande för många badgäster och deras behov.

## STRATEGI

Se över möblering och säsongsbundna anordningar tillsammans med stadsdelens övriga badplatser.



Tillgänglighetsanpassad ramp och brygga.



Maltesholmsbadet.

## 41. Maltesholmsstråket

Hässelby gård/Hässelby strand/Grimsta  
/ cirka 9,5 ha

### VÄRDEN

**Sociala:** spontan lek, bollspel, promenad, jogga, naturupplevelse, sitta i solen, picknick, ro, blomprakt

**Kulturhistoriska:** parken ligger delvis inom område utpekad som kulturhistoriskt värdefullt av Stockholms Stadsmuseum

**Ekologiska:** Naturreservat, ingår i habitatnätverk för groddjur, eklevande - och barrskogslevande arter, alléer, dike

### BESKRIVNING

Maltesholmsstråket tillhör Grimsta naturreservat och löper utmed skogens västra kant från Grimsta och Hässelby slott i nordost till Maltesholmsbadet i sydväst. Parkrummet är smalast mot vattnet och bredare ju längre upp mot Grimstagan/Bergslagsvägen man kommer. I nordost består området av stora öppna gräsytor med en ö av naturmark orienterad åt husen på Gulddragargränd samt grupper av stora träd i kanterna. Här finns också en stor bollplan och ett koloniområde. Närmare vattnet övergår stråket mot mer kuperad mark med klippta gräsytor utmed parkvägen omgivet av blandskog och stora fristående träd, som ek. Två sidostråk, som löper genom naturmark mellan bebyggelse, ansluter till huvudområdet från Kvarnhagsgatan respektive Ormängsgatan/Gröna vaggan. I det södra av dessa två finns en vattensamling som rinner vidare ut i området via dike. Hässelängen ligger också i direkt anslutning till Maltesholmsstråket.



Stråket med koloniträdgårdar till höger.



1. Koloniområden 2. Öppen gräsyta med bollplaner 3. Allé  
4. Naturmark



Naturmark mellan bebyggelse och öppna gräsytor.



Bollplaner på gräsyta.



## ANALYS

Stråket är välanvänt och fungerar väl, både som stråk och aktivitetsyta. Dalstråket utgör entrén till Grimstaskogen och Mälaren från Vällingby och Hässelby gård.



*Gångväg som ansluter till Maltsholmsstråket.*

## MÅL

Dalstråkspark med höga ekologiska värden.  
Parkstråk för aktivitet och ro. Del av naturreservat.

## STRATEGI

Värna alléerna. Se över parkvägarnas kvalitet.



*Allé.*



*Långa siktlinjer.*



*Trappa som ansluter till stråket.*

## 42. Hässelängen

Hässelby gård / cirka 4,9 ha

### VÄRDEN

**Sociala:** lek, bollspel, sitta i solen, picknick, promenad, jogga, mötesplats, pulkaåkning

**Kultuhistoriska:** allé, parken ligger inom område utpekat som kultuhistoriskt värdefullt av Stockholms Stadsmuseum

**Ekologiska:** Naturresevat, ingår i habitatnätverk för groddjur, eklevande - och barrskogslevande arter, allé

### BESKRIVNING

Hässelängen gränsar mot Maltesholmsstråket/Grimsta naturreservat, Loviselundsskolan, en förskola, Ungdomscenter västerort och flerfamiljshus. I den sydvästra delen av parken ligger en parklek. Området består i övrigt av en klippt sluttande öppen gräsyta med träd, bl.a. lind. En ek-allé leder mot Hässelby slott och utgör gränsen mellan Hässelängen och Grimsta naturreservat.

Parkleken utgörs av en stor asfaltsyta, en småbarnslek och en lek för större barn en nivå nedanför. De två nivåerna i parkleken avgränsas av ett buskage där en passage finns. Parkleken är välutrustad och här finns även två basketplaner, en grill och många sittplatser.

I anslutning till parkleken finns det också en boulebana, en liten scen/dansbana och en volleybollplan med nät. I den norra delen av området finns en fotbollsplan som inte ligger på parkmark.



1. Öppen asfaltsyta med basketkorgar och skateramp 2. Verksamhetshus 3. Lekplats 4. Boulebana och Dansbana 5. Ekallé



Parklekshuset med omgivande asfaltytor.



Den nedre delen av lekplatsen.



## ANALYS

Parkleken ligger på en höjd skild från dalstråket och marken sluttar ner mot Grimsta med ek-allén som gräns. Parken, med sin boulebana och varierad lekutrustning, är attraktiv för såväl vuxna, ungdomar och barn i alla åldrar. Läget nära bebyggelse, skola, förskola samt Grimstaskogen är mycket fördelaktigt. Även fotbollsplanen ligger strategiskt i förhållande till parkleken. Viss utrustning är sliten men i fungerande skick.



*Boulebana.*



*Klätter och balanslek.*



*Småbarnslek.*

## MÅL

En överblickbar generationspark i gränsen mellan Grimsta naturreservat och bebyggelse. Omfattande parklek, aktiviteter för alla åldrar.

## STRATEGI

Utveckla lekplatsen. Se över utrustning och tillgänglighetsanpassning. Se över vegetationen.

## 43. Parkstråk vid Kvarnhagsgatan

Hässelby gård / cirka 0,9 ha

### VÄRDEN

**Sociala:** lek, bollspel, sitta i solen, picknick, promenad

**Kulturarhistoriska:** parken ligger inom område utpekat som kulturarhistoriskt värdefullt av Stockholms Stadsmuseum

**Ekologiska:** Ingår i habitatnätverk för groddjur, ekar (ekområde klass 3)

### BESKRIVNING

Området är en del av ett större sammanhängande grönt stråk mellan flerfamiljshus som ligger i närheten av en förskola, Hässelby slott och odlingslotter. Genom området leder en belyst gång- och cykelväg och längs med den finns det klippta gräsytor med fristående träd. Mestadels växer här stora ekar men också lönn. I stråket finns tre platser som definieras av ett omslutande buskage av mestadels häggmispel. Från väster sett består den första av en grusplan med två fotbollsmål. Den andra av en grusyta med en sandlåda och en klätterställning samt ett flertal bänkar på rad. Den tredje är en grusyta med gungor.

### ANALYS

Detta är ett lummigt stråk som karakteriseras av gamla ekar. Stråket har en lågmäld och lugn karaktär med mycket vegetation och enstaka händelser längs vägen i form av lek. Lekplatserna ligger i soliga lägen längs stråket och de olika delarna är uppdelade och relativt avskärmade från gångvägen med buskage. Innehållet i lekplatserna är främst för små barn.



Bollplan.



Lekplats med gungor.



1. Bollplan 2. Lekplats med sandlåda och klätterställning  
3. Lekplats med gungor

### MÅL

Varierat parkstråk med inslag av lek. Lokal mötesplats.

### STRATEGI

Se över buskvegetationen i parken. Tillför lekvärden och utveckla sittplatser för att främja parkens funktion som mötesplats. Värna ekarna.



## 44. Ekotemplet

Hässelby gård / cirka 0,7 ha

### VÄRDEN

**Sociala:** lek, sitta i solen

**Kulturhistoriska:** parken ligger inom område utpekat som kulturhistoriskt värdefullt av Stockholms Stadsmuseum

**Ekologiska:** Ingår i habitatnätverk för groddjur och barrskogslevande arter

### BESKRIVNING

Ekotemplet ligger i anslutning till Hässelbygårdsskolan, en stor inhägnad konstgräsplan och flerfamiljshus. Parken ansluter också till stråket mellan Hässelby torg och Carl Bondes skog. Ekotemplet består till hälften av en lekplats och till hälften av klippta, något kuperade gräsytor med berg i dagen. Lekplatsen är inhägnad av ett lågt grönt lekplatsstaket och innehåller asfalterade och grusade ytor. Här finns en plan med basketkorgar, pingisbord och varierade lekställningar. En tubbrutsch är placerad på en bergknalle. Det finns ett förråd med lekmaterial som används av skolbarnen intill. Grupperade i gräsyterna växer höga tallar. I parken växer även pil och lönn.

### ANALYS

Lekplatsen har högt lekvärde med kullen i mitten av platsen och flera olika typer av lek. Parken har också ett fördelaktigt läge mitt i bebyggelse mellan skola och fotbollsplan och används flitigt. Viss utrustning är nyligen målad och slyrjning har genomförts.



Lekplatsen med berg i dagen och en asfaltsplan.



1. Lekplats 2. Basketplan



Lekplatsen med Hässelbygårdsskolan i bakgrunden.

### MÅL

Innehållsrik lekplats i strategiskt läge. Mötesplats för barn i alla åldrar.

### STRATEGI

Utveckla lekvärden på platsen. Utveckla sittplatser för att främja parkens funktion som mötesplats.

## 45. Parkstråk Fyrklöver/Gröna vaggan/Melonparken

Hässelby gård/Hässelby strand/Hässelby villastad  
/ cirka 8,5 ha

### VÄRDEN

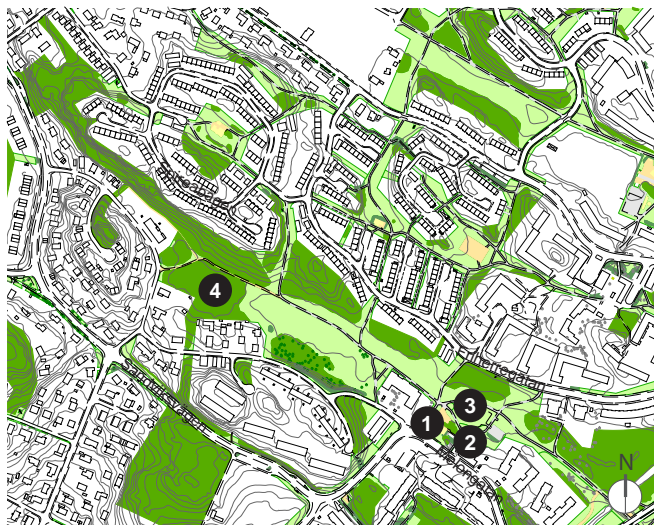
**Sociala:** lek, naturlek, bollspel, sitta i solen, picknick, promenad, jogga, hundrastområde, boulespel, ro, pulkaåkning

**Kulturhistoriska:** parken ligger delvis inom område utpekat som kulturhistoriskt värdefullt av Stockholms Stadsmuseum

**Ekologiska:** Ingår i habitatnätverk för groddjur och eklevande arter

### BESKRIVNING

Gröna vaggan är en dalstråkspark som sträcker sig i syd-ostlig-nordvästlig riktning med Melonparken sidoordnad i dalstråket, i anslutning till Melongatan. I norr finns det ett område som består av naturmark, kallad Fyrklövern. Parken omges av bostadshus, både flerfamiljshus och radhus/villor. En förskola ligger i parken, nordväst om Melonparken. En parkväg följer stråkets mitt i nästan hela områdets längd. Den korsas av ett flertal parkvägar. Generellt består parken av öppna gräsytor med höga tallar och björkar. Tätare blandvegetation växer i kanterna. Fyrklövern innehåller både partier med fuktig lövskog och partier med blandskog, dominerat av tall. Melonparken innehåller en lekplats med varierad utrustning som gungor och klätterställning. Intill lekplatsen finns det en asfalterad plan med två basketkorgar samt fyra bouleanor med sittplatser.



1.Lekplats 2.Bollplan 3.Boulebanor 4.Naturmark, Fyrklövern



Lekplatsen.



Basketplanen.



## ANALYS

Dalgången är ett populärt och värdefullt stråk. Den centrala delen är karaktärsfull med flera höga tallar i den klippta gräsytan, som en pelarsal. Det finns kontakt mellan de inre delarna av parken och bebyggelsen runtomkring tack vare de höga stammarna. Lekplatsen har ett bra läge sidoordnat i stråket. Bollplan har inte ett optimalt rumsligt läge i parken.

## MÅL

Stadsdelspark med skogskaraktär innehållande lek, bollspel och andra aktiviteter. Även en plats för ro. Mötesplats för alla åldrar och lokalt utflyktmål.

## STRATEGI

Utveckla parkens karaktär och innehåll. Värna parkens skogiga delar och de höga tallarna. Utveckla delar till finpark med blomning.



*Boulebanor.*



*Parkstråket med tallar.*



*Naturmark, Fyrklöver.*

## 46. Stråk vid Sleipnergatan

Hässelby gård / cirka 1,2 ha

### VÄRDEN

**Sociala:** lek, bollspel, promenad, sitta i solen

**Kulturarhistoriska:** parken ligger inom område utpekat som kulturarhistoriskt värdefullt av Stockholms Stadsmuseum

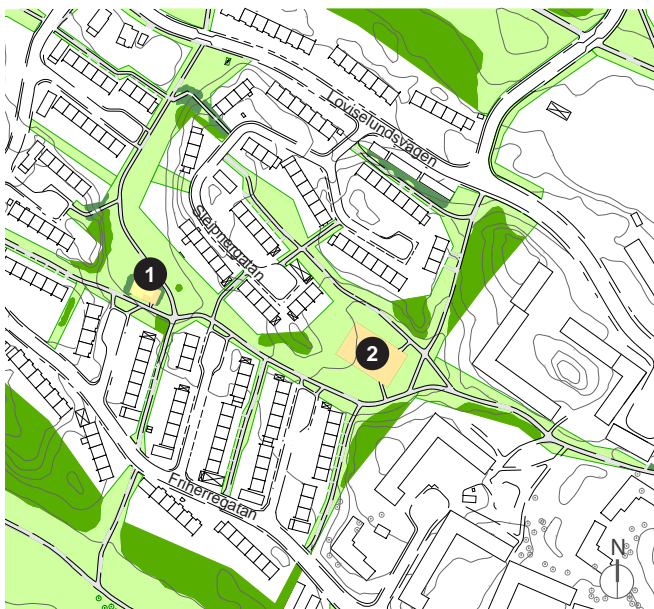
**Ekologiska:** Ingår i habitatnätverk för groddjur och barrskogslevande arter

### BESKRIVNING

Detta är ett dalstråk med flera korsande parkvägar samt en lekplats i väster och en bollplan i öster. På vardera sidan om stråket ligger längor av radhus. Marken utgörs av klippt gräs med sparade tallar och inslag av buskage. Här växer också träd som björk och ek. Lekplatsen är liten och är inhägnad av ett lågt grönt trästaket med bänkar, bord, gungor, sandlåda, mycket litet lekhus och ett gungdjur. Bollplanen är grusbelagd, inhägnad av ett högt flätverksstängsel och har två vita trämål. Den har separat belysning.

### ANALYS

Stråket är en del av ett sammanhängande stråk som leder till Hässelby gård. Stråket är välanvänt och utgör en bra lekmiljö för barn avskilt från biltrafik. Marken är böljande och växlar mellan plana och mer kuperade delar med berg i dagen. Lekplatsen är avgränsad mot en av parkvägarna med en hög förvuxen häck och öppen mot andra sidan. Platsen är mycket liten, lekutrustningen är sliten och trästaketet saknar flera plankor.



1. Lekplats 2. Bollplan



Bollplanen.



Lekplatsen.

### MÅL

Varierat parkstråk med inslag av lek och möjlighet till aktivitet. Lokal mötesplats. Fungerande kommunikationsstråk.

### STRATEGI

Se över rumsligheter i parken. Upprustning av parkutrustning. Utveckla sittplatser för att främja parkens funktion som mötesplats.



## 47. Park vid Förridargränd

Hässelby gård / cirka 0,7 ha

### VÄRDEN

**Sociala:** lek, bollspel, sitta i solen, picknick

**Kultuhistoriska:** parken ligger inom område utpekad som kultuhistoriskt värdefullt av Stockholms Stadsmuseum

**Ekologiska:** Ingår i habitatnätverk för groddjur och barrskogslevande arter.

### BESKRIVNING

Denna park ligger omsluten av radhus och flerfamiljshus. Den ligger även i anslutning till en förskola. Marken sluttar mot mitten av platsen och utgörs av en gräsyta med grupper av sparade tallar. Det finns berg i dagen samt friliggande klippblock. Genom området leder parkvägar. I den centrala delen ligger en lekplats och en öppen asfalterad plan med två basketkorgar. Lekplatsen består av två inhägnade lekha-  
gar med varierad men småskalig lekutrustning och sittplatser. Intill lekhagarna står ett pingisbord. Gräsytan används till att spela fotboll.

### ANALYS

Platsen har en tydlig karaktär med höga tallar i grupper och den klippta gräsytan. En omslutande höjdrygg ger stöd åt lekplatsen. Platsen upplevs som välskött och omhändertagen. Dock saknas det nät till basketkorgen, målning av basketplanen och staketet saknar flera plankor.



Lekplatsen.



1. Lekplats 2. Basketplan



Basketplanen med lekplatsen i bakgrunden.

### MÅL

Lekplats för barn i alla åldrar. Mötesplats för boende i närliggande område.

### STRATEGI

Utveckla leken och se över möblering. Utveckla sittplatser för att främja parkens funktion som mötesplats. Bevara den tydliga parkkaraktären.

## 48. Stråk med Engelska parken

Hässelby gård / cirka 3,4 ha

### VÄRDEN

**Sociala:** spontan lek, sitta i solen, picknick, promenad, jogga, boulespel, blomprakt, mötesplats

**Kulturhistoriska:** parken ligger inom område utpekat som kulturhistoriskt värdefullt av Stockholms Stadsmuseum

**Ekologiska:** Ingår i habitatnätverk för groddjur och barrskogslevande arter, blommande växter, del i lokalt grönt samband

### BESKRIVNING

Det centrala smala stråket förbinder Hässelby torg, Labyrinten och Karl Bondes skog. I stråket ligger "Engelska parken" där natursten skapar golv för sex platser i ett snirkligt mönster. De omges av perenner och sommarblommor, träd och låga klippta häckar. Platserna innehåller sittplatser. Parkstråket i övrigt består av klippta gräsytor med träd, som lind och ask, och buskar. I den trekantiga gräsytan, väster om de formella planteringarna, finns ett försök med stadsodling i lådor. Där finns även konstverket *Fåglar i damm* av Karl-Gunnar Lindahl från 1974. Väster om den trekantiga gräsytan ligger en boulebana med sittplatser. I anslutning till Ekotemplet finns en mindre plats för lek med stubbar och betongskulpturer. Längst i väster finns det öppna gräsytor med fotbollsmål.



1. Engelska parken 2. Konstverk, fåglar i damm 3. Boulebana  
4. Leksulpturer och stubbar 5. Gräsyta med fotbollsmål



Engelska parken med planteringar.



Skålad gräsyta med konstverket Fåglar i damm samt odling i lådor.



## ANALYS

Engelska parken är en del av ett grönt stråk som har karaktären finpark. Planteringsdelen är småskalig och fin men parken är väl öppen mot Astrakangatan och centrumbyggnaderna och saknar rumslig inramning. Kopplingen till torget, via en smal passage, är svag. Möbleringen med konst, parkmöbler vegetation och odling behöver utvecklas. En del av konstverken är mycket fina och inbjuder till att ta på. Ibland står konstverk i en otydligt formad grusyta. Boulebanan med tillhörande plats med bänkar är ett fint komplement till den mer traditionella karaktären i parken och är en del som kan utvecklas.



*Blomsterplantering*

## MÅL

Central finpark med inslag av odling. Mötesplats för alla åldrar. Välfungerande kommunikationsstråk.

## STRATEGI

Vidareutveckla finparkskaraktären i stråket. Gör plan för disposition av hela området för att skapa en bra helhet och god relation mellan sittplatser, planteringar, konstverk och odlingar. Främja en ökad trygghetskänsla. Utveckla kontakten med Hässelby gårds centrum.



*Lekskulpturer i betong.*



*Gräsyta med fotbollsmål.*



*Boulebana.*



# 49. Labyrinten

Hässelby gård / cirka 2 ha

## VÄRDEN

**Sociala:** lek, bollspel, promenad, sitta i solen, picknick, pulkaåkning

**Kulturarhistoriska:** parken ligger inom område utpekat som kulturarhistoriskt värdefullt av Stockholms Stadsmuseum

**Ekologiska:** Blommande och fruktbärande växter, del i lokalt grönt samband

## BESKRIVNING

Labyrinten ligger i ett större dalstråk som utgörs av gräsytor med träd och är omgärdad flerfamiljshus och Astrakängsgatan. En förskola ligger inskjuten i området. I parken finns en större lekplats, en multisportplan belagd med konstgräs på en höjd, en öppen gräsyta och en gräsyta med jämnt spridda träd. Parkvägar korsar parken i många riktningar. Lekplatsen ligger i den norra delen av parken. Den är inhägnad och uppdelad i flera rum av buskage och stängsel. Markmaterialen består av grus, gummi, asfalt, gräs och konstgräs. Växtmaterialet är också varierat och består av häggmispel, lönn, rönn, oxel, björk med mera och buskagen av bl.a. spirea. Det finns sittplatser, en grillplats och diverse lekställningar. Inom lekplatsen finns det också en asfaltplan (utan mål?) och en basketkorg. Lekplatsen har delvis tillgänglighetsanpassad lekutrustning. Under 2014 gjordes upprustningar med ny lekutrustning.



Grillplats, ny lekutrustning (2014) på blått konstgräs och gungor i bakgrunden.



1. Lekplats med bl.a. småbarnslek, klätterlek och grillplats  
2. Bollplan av asfalt 3. Multisportplan



Lekplatsen.



Tillgänglighetsanpassad sandlek med bollplanen av asfalt i bakgrunden.



## ANALYS

Skalan i området är varierad och parken som helhet har en fin rumslighet som samspelar med bostadshusen runtomkring. Förskolan har en olycklig placering mitt i dalstråket. Lekplatsen är mycket sliten och i stort behov av en översyn. Markmaterialen är trasiga på flera ställen och buskar är förväxta. Sambandet mellan de olika lektyorna är inte bra. Arbete är påbörjat med översyn och åtgärder på buskagen för att skapa mer visuell kontakt och känsla av trygghet. Den tillgänglighetsanpassade sandlådan med en lekbåt är ett positivt inslag. Den inhägnade multisportplanen är inte så välintegrerad i parken.



*Multisportplanen.*

## MÅL

Dalstråkspark med parklek och olika aktiviteter. Mötesplats för alla åldrar. Fokus ungdomar?

## STRATEGI

Omvandla parkleken till en fungerande helhet som samspelar med resten av parken. Främja parkens funktion som mötesplats.



*Häckar längs norra gång- och cykelvägen.*



*Öppen gräsyta mellan lekplatsen och multisportplanen.*



*Ekbacke.*

## 50. Park vid Astrakängatan

Hässelby gård / cirka 0,6 ha

### VÄRDEN

**Sociala:** lek, sitta i solen, picknick

**Kulturarhistoriska:** parken ligger inom område utpekat som kulturarhistoriskt värdefullt av Stockholms Stadsmuseum

**Ekologiska:** Ingår i habitatnätverk för barrskogslevande arter

### BESKRIVNING

Denna park utgörs av en svagt sluttande klippt gräsyta, en dunge med sparad naturmark och en liten lekplats i norr. Parken är omsluten av flerfamiljshus och en gruppbostad. Gräsytan är öppen och i kanterna växer bl.a. gran, tall, ek och björk och i det norra hörnet finns en liten skogsdunge med ett friliggande klippblock. Genom området leder en belyst parkväg. På lekplatsen finns bänkar, sandlåda, gungor, gungdjur. Lekplatsens ena kant avgränsas av ett grönt lågt trästaket medan gungorna omgärdas av ett lågt trästocksstaket.

### ANALYS

Hela platsen sluttar mot söder och är ett stort öppet rum. Gräsytan är generös i sin storlek och inbjuder till flexibel användning som bollspel och lek. Den stora eken ger en fin karaktär åt platsen. Lekplatsen är liten med upplevs som omhändertagen i sin enkelhet och ligger välplacerad i gränsen mot den lilla dungen med sparad naturmark.



Lekplatsen intill naturmarken.



1.Lekplats 2.Naturmark 3.Öppen gräsyta



Öppen gräsyta med gång- och cykelväg.

### MÅL

Park med öppen karaktär och inslag av lek. Mötesplats för boende i närheten.

### STRATEGI

Komplettera möblering. Utveckla sittplatser för att främja parkens funktion som mötesplats. Bevara det enkla upplägget och omhändertagna parkkaraktären.



# 51. Park vid Johannelundstoppen

Vinsta / cirka 5,5 ha

## VÄRDEN

**Sociala:** lek, parkour, bollspel, promenad, jogga, naturupplevelse

**Kulturhistoriska:** fornlämning

**Ekologiska:** Ingår i habitatnätverk för groddjur och barrskogslevande arter

## BESKRIVNING

I anslutning till Johannelundstoppen ligger detta parkstråk. Det omges av en förskola, radhus, Lövstavägen samt flerfamiljshus. Området består av kuperade gräsytor och genomkorsas av parkvägar. Det växer nyplanterade träd som hästkastanj, lönn och körsbärsträd. Bänkar är placerade utmed parkvägarna. En inhägnad bollplan av konstgräs ligger invid en skogsdunge med blandskog. Stängslet kring planen är högt och grinden är låst, man tar sig in till planen via ett mindre hål i stängslet. Intill Johannelundstoppen ligger en parkourpark som färdigställdes 2013. En bred och lång pulkabacke finns från en bit upp på Johannelundstoppen. Det finns också en övrig kulturhistorisk lämning i form av en husgrund.

## ANALYS

Stråket har ett bra läge i anslutning till bostäder och natur. De modellerade gräskullarna ger parken en särskild karaktär. Området är värdefullt som bostadsnära park och ett viktigt rekreationsområde med sin koppling till Johannelundstoppen.



Lekplats/parkour.



1.Fotbollsplan 2.Skogsdunge 3.Lekplats/parkour  
4.Pulkabacke



Fotbollsplanen.

## MÅL

Parkstråk för lek och aktiviteter. Nära sammankopplat med Johannelundstoppen.

## STRATEGI

Se över kopplingen mellan parkstråk och Johannelundstoppen. Se över skötsel och skyltning av fornlämningar i samråd med Stockholms Stadsmuseum.

## 52. Johannelundstoppen

Vinsta / cirka 16 ha

### VÄRDEN

**Sociala:** promenad, jogga, cykla, vintersport, utsikt, naturupplevelse, pulkaåkning, ro, naturlek

**Kulturhistoriska:** fornlämningar

**Ekologiska:** Ingår i habitatnätverk för groddjur, tallar, skydd för smådjur och fåglar i slänternas buskskikt, blommande och fruktbärande växter

### BESKRIVNING

Johannelundstoppen ligger i anslutning till Lövstavägen, Vinsta företagsområde och bostadsområden. Toppen var en tipp där man på 1950-talet dumpade schaktmassor från nybyggen i omgivningen. På 1960-talet anlades tippet till ett grönområde. Den högsta punkten på toppen är 60 meter med en fallhöjd på 30 meter. Från söder leder en asfalterad gång- och cykelväg upp till toppen där det finns en plan stor gräsyta på cirka 16 000 m<sup>2</sup>. Den plana toppen är omgiven av lindar på rad och uppbyggda gräsvallar. Där har man en fin utsikt i alla riktningar över Stockholm och omgivning. Johannelundstoppens slänter är branta och består av frisk gräsmark med blandskog och buskage av bl.a. rosor och ginnalalönn. Slänterna ansluter till stor del till kuperad hållmarktallskog. Kring Johannelundstoppen löper ett

motionsspår som delvis är belyst. I slänterna har jättebjörnloka bekämpats. Tidigare användes toppen för skidåkning och på sommaren för skärmflygning men det nya bostadsområdet som anlagts sydväst om toppen har gjort det svårt att skärmflyga. Det finns rester från skidanläggningen kvar i form av stolpar. I området finns två övriga kulturhistoriska lämningar i form av en husgrund och en grav. I övrigt planeras det ett konstverk på platsen.



1. Klippa i gräsytan med lindar på rad 2. Slänter med gräsmark  
3. Tallskog



Johannelundstoppen.



Elljusspår.



## ANALYS

Johannelundstoppen är ett landmärke i sitt närområde men är inte påtaglig från andra delar i stadsdelsområdet. Den höga kullen är unik i stadsdelen. Den är en av flera liknande gröna toppar i Stockholm, exempelvis Högdalstoppen och Hammarbybacken. En av de stora kvalitéerna är utsikten. I sluttningarna har marken lägre skötselgrad och är vildvuxen, på toppen är marken välskött och lindarna har en strikt placering, detta ger en spännande kontrast och en aha-upplevelse uppe på toppen. Platsen är något gömd idag, området saknar till exempel tydliga entréer, men toppen är populär bland ungdomar. Det finns problem med erosion utmed motionsspåren.

## MÅL

Stockholmstopp för aktiviteter, utsikt och rekreation. Utflyktsmål för alla åldrar.

## STRATEGI

Utveckla parkkaraktär på toppen och fler typer av aktiviteter. Värna befintliga aktiviteter i backen och utsikten. Se över skötsel och skyltning av fornlämningar i samråd med Stockholm Stadsmuseum.



*Utsikt från toppen.*



*Klippta gräsytor med lindar på rad.*



*Gångväg upp mot toppen.*

## 53. Ripvidet

Vinsta/Kälvesta / cirka 4,2 ha

### VÄRDEN

**Sociala:** lek, bollspel, pulkaåkning, naturupplevelse

**Ekologiska:** Tallar, del i lokalt grönt samband

### BESKRIVNING

Parkleken Ripvidet ligger i Kälvesta på gränsen till Hässelby och omges av bostadsområden med radhus och villor. Platsen består av naturmark med en skogsdunge med mycket gran, närmast bebyggelsen i väster, och klippta gräsytor med bl.a. storvuxna tallar och björkar. Genom området leder belysta parkvägar. Verksamhetshuset ligger i den norra delen av området och runt det finns asfalterade ytor. Parkleken upprustades 2013 och är uppdelad i flera inhägnade delar och utgörs av en liten asfaltplan, en grillplats, en småbarnslek, en lek för större barn, en hästhage för hästlek, en del med gungor, en bowlingbana och en basketplan. Söder om lekplatsen finns en lekskulptur i stål, en labyrinth i natursten och en målad löparbana på asfalten.

Bollplanen är inhägnad med ett högt flätverksstängsel och är belyst. På planen finns det två basketkorgar och en målad basketplan. Parkleken har platsbyggda röda sittmoduler i trä. Småbarnsleken innehåller bl.a. en lekbåt, rutschkana, sandlåda, bänkar och bord. Storbarnsleken innehåller bl.a. klätterställning med linbana och slänggunga.



1. Verksamhetshuset 2. Lekplats 3. Basketplan



Asfaltsytor kring parklekshuset. Storbarnslek i bakgrunden.



Platsbyggda röda sittmöbler.



## ANALYS

Välplacerad parklek i en gles tallunge med tallar integrerade i parkleken vilket skapar en tydlig karaktär åt platsen. Även den röda färgen är identitetsskapande för parkleken. Parkleken är välutrustad och ger ett omhändertaget intryck. Det finns en variation i utrustning och något för barn i alla åldrar. Det lilla skogsområdet är en stor tillgång för platsen och de närboende. Önskemål finns om isbana.

## MÅL

Karaktärsfull parklek för barn i alla åldrar. Lokalt utflyktsmål.

## STRATEGI

Bevara parkens karaktär och innehåll. Se över entréplanteringar.



*Småbarnslek och gungor.*



*Hästhage med två lekskulpturer i trä.*



*Bollplanen.*

## 54. Torplyckan

Vinsta / cirka 4 ha

### VÄRDEN

**Sociala:** Utsikt, promenad, naturlek

**Ekologiska:** Ingår i habitatnätverk för groddjur, del i lokalt grönt samband, tallar, ek, blommande och fruktbärande växter

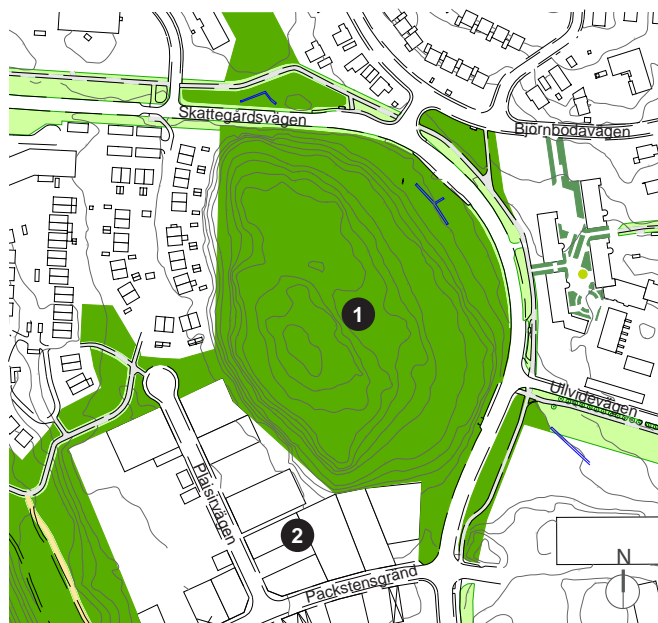
### BESKRIVNING

Torplyckan är en höjd med en tydlig landform som består av berg i dagen och hållmarksstallskog i de mer höglänta delarna och blandskog med bland annat ek i de lägre delarna. Området omges av Vinsta industriområde, radhus och Skattegårdsvägen. Ett par stigar leder in i området från Skattegårdsvägen. Från toppen har man utsikt över Vinsta industriområde och Johannelundstoppen. En kraftledning löper över området och under den finns mycket sly.

i området som upplevs som otillgängligt. Från Skattegårdsvägen är området flackare och lättare att ta sig in i. Upp på toppen, framförallt i nord väst, syns det att området används. Här finns kojor, en hemmagjord grillplats och skräp. Området är bullerstört mellan kraftledningsgatan och Skattegårdsvägen.

### ANALYS

Området är ett större naturområde och del i ett större grönt sammanhang från Nälstastråket och vidare längs kraftledningen mot Görväln och Järvafältet. Entrén till området från Vinsta industriområde är igenväxt och skräpig. Från Vinsta är höjden också brantare och det är svårt att hitta in



1. Kuperad naturmark 2. Vinsta industriområde



Kraftledningen som går över området.

### MÅL

Relativt stor bostadsnära natur för naturlek och rekreation. Mötesplats med utsikt för boende i området.

### STRATEGI

Håll områdets entréer öppna och tillgängliga. Utveckla mötesplats inom området.



## 55. Singoalla/Carmen/Rosenkavaljeren

Vinsta / cirka 1,8 ha

### VÄRDEN

**Sociala:** naturlek, bollspel

**Kulturhistoriska:** lämningar från trädgårdstomt

**Ekologiska:** Ekar, blommande och fruktbärande växter.

### BESKRIVNING

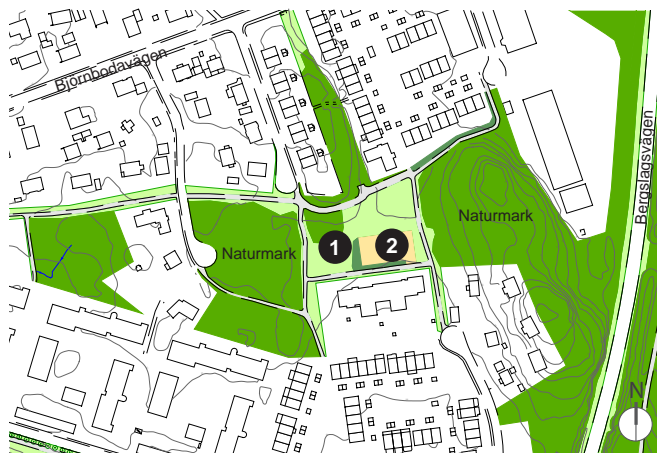
Området omges av radhus, villor, flerfamiljshus samt en förskola. Den östra delen ansluter också till industriområde och Bergslagsvägen. Parken består av en öppen del med bollplan som ligger mellan två höjder med naturmark. Den västra höjden består av blandskog och stigar. Den östra delen består av blandskog med flera ekar och branta partier med berg i dagen. Bollplanen i grus är inhägnad och utrustad med mål, ett plank och en basketkorg. Planen är belyst och det finns en bänk. Kring bollplanen finns klippta gräsytor och kulturväxter som äppelträd, syrén, gullregn och blågran som är rester från en gammal trädgårdstomt.

### ANALYS

Platsen har en lågmäld och lugn karaktär. Den är ett bra exempel på bostadsnära natur och har potential att utvecklas som närpark och mötesplats för närboende. Det höga stängslet kring bollplanen skärmar av den mot omgivningen. Basketkorgen är sliten och sitter över underlag av grus vilket gör den svåränvänd. Förskolor och närboende använder skogen och gräsyterna. Bollplanen används mycket av närboende.



Bollplan.



1. Rester från gammal trädgårdstomt 2. Bollplan



Ädelgran och fruktträd, rester från gammal trädgårdstomt.

### MÅL

Park med natur- och trädgårdskaraktär. Mötesplats för närboende.

### STRATEGI

Bevara trädgårdskaraktären. Vårda naturmarken. Utveckla sittplatser för att främja parkens funktion som mötesplats.

## 56. Björnideparken

Kälvesta / cirka 1,8 ha

### VÄRDEN

**Sociala:** lek, bollspel, pulkaåkning

**Kulturhistoriska:** tidstypiskt upplägg

**Ekologiska:** Ingår i habitatnätverk för groddjur, del i lokalt grönt samband, stora tallar, blommande och fruktbärande växter

### BESKRIVNING

Björnideparken ligger i ett småskaligt bostadsområde med bebyggelse tätt intill. Parken har tidigare varit en bemannad parklek. Parken ligger i en svacka där flera stråk möts och innehåller en lekplats som består av tre hagar omslutna av buskar, träd och det klassiska gröna trästaketet. Vegetationen mellan hagarna består bland annat av ölandstok, lönn och rönn. I parkens ytterkanter växer främst tall och björk med inslag av gran och ek.

I den norra hagen ligger en byggnad som förvaltas av utbildningsförvaltningen. Där ligger även en lekyta som tillgänglighetsanpassades 2013 och en basketplan. I den södra hagen finns det en lekplats för äldre barn med bl.a.

ett stort klätternät och en kompisgunga. I den västra hagen finns det en större asfalterad yta, till viss del inhägnad, med långa sprickor i asfalten där det växer gräs. Väster om planen finns en triangelformad gräsyta med berg i dagen där det också finns en liten kulle. Kullen används som



1.Verksamhetshus 2.Lekplats 3.Basketplan 4.Gräsyta med kulle  
5.Asfaltplan



Storbarnslek.



Tillgänglighetsanpassad småbarnslek.



cykelgupp på sommaren och som pulkabacke på vintern. Det finns möjlighet att spola asfaltsytan till en isbana på vintern, vilket ibland görs av boende.

## ANALYS

Parken är lummig, väl avgränsad och har en tydlig rumslighet. Parken utgörs helt av lekplatsens hagar och funktioner. Lekplatsen i Björnidet är en typisk före detta parklek med en stor asfaltsyta som bland annat används till att cykla och

## MÅL

Lummig park med innehållsrik lekplats. Mötesplats för alla åldrar.

## STRATEGI

Utveckla innehållet och sambanden inom lekplatsen. Se över kopplingen mellan lekplats och resten av parken. Främja platsens funktion som mötesplats.



Asfaltsplan.



Gräsyta med kulle för cykel/pulka.



Klätterställning med rutschkana.

## 57. Stråk vid Björnbodaskolan

Kälvesta / cirka 3,2 ha

### VÄRDEN

**Sociala:** naturlek, bollspel, promenad, jogga

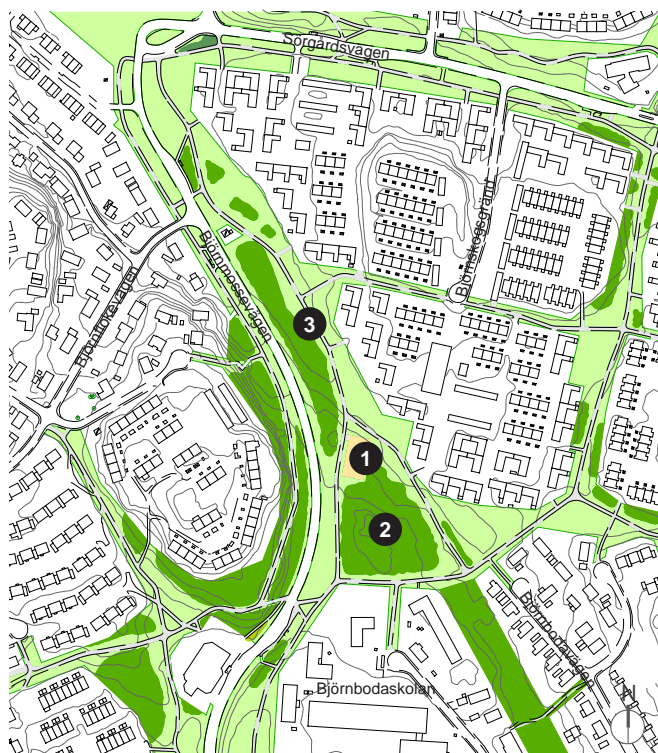
**Ekologiska:** Ingår i habitatnätverk för groddjur, del i lokalt grönt samband, stora tallar, skydd för fåglar i varierade buskage

### BESKRIVNING

Detta är ett grönt stråk utmed en kraftledningsgata. Här finns en bollplan i grus. Stråket ligger intill bostadsområdet med radhus och villor samt Björnbodaskolan i söder. Genom stråket leder belysta parkvägar utrustade med bänkar och skräpkorgar. Utmed stråket finns landskapsplanteringar med bl.a. oxel och rysk lönn. I övrigt består området av klippta böljande gräsytor och två skogsdungar med blandskog. Den södra dungen, mellan bollplanen och skolan, har många upptrampade stigar. Bollplanen är belyst, inhägnad med ett högt flätverksstängsel och har två vita fotbollsmål i trä. Vid bollplanen finns ett cykelställ.

### ANALYS

Stråket är lummigt och det stora buskagen som kantar stråket kan göra att det upplevs som otryggt. Men här finns också plana gräsytor som möjliggör olika aktiviteter. Buskagen utgör en buffertzoz mellan Björnmossevägen och stråket. Stråket är välanvänt och skogspartiet är också välanvänt och ett bra exempel på bostadsnära natur och skolskog. Bollplanen har en bra placering i anslutning till gång- och cykelstråket och naturmarken och används mycket. Entrén till bollplanen är delvis igenväxt. Parkvägarna är i dåligt skick.



1. Bollplan 2. Naturmark 3. Gång- och cykelstråk som kantas av högre buskar



Välanvänd naturmark invid Björnbodaskolan.



Bollplan och gång- och cykelväg med en bänk.

### MÅL

Varierat parkstråk med skolskog och bollplan.

### STRATEGI

Utveckla fler aktiviteter utmed stråket. Se över möblering.



## 58. Park vid Brunkullegränd

Kälvesta / cirka 0,2 ha

### VÄRDEN

**Sociala:** lek, sitta i solen, mötesplats för närboende

**Ekologiska:** Ingår i habitatnätverk för groddjur

### BESKRIVNING

Omgiven av villor ligger denna lilla närpark som består av en klippt gräsyta med träd och en liten lekplats. Björk, rönn, tall och gran finns på platsen. Lekplatsen utgörs av en sandlåda, ett gungdjur och en bänk. Gräsytan används för bollspel. Genom området i den södra delen leder en gång- och cykelväg.

### ANALYS

Parken är en mycket liten platsbildning med en lågmäld och lugn karaktär. Det finns lite parkmark i området och platsen är därför värdefull som mötesplats för de boende i närområdet.



Parkväg och i bakgrunden en plan gräsyta med två privata fotbollsmål.



1. Liten lekplats 2. Öppen gräsyta med fotbollsmål



Liten lekplats.

### MÅL

Liten park med flexibel användning. Mötesplats för närboende.

### STRATEGI

Se över vegetation, belysning och rumslig stomme.

## 59. Kälvestastråket

Kälvesta / cirka 7,1 ha

### VÄRDEN

**Sociala:** naturlek, bollspel, promenad, jogga, naturupplevelse, ro, hundrastområde

**Kulturhistoriska:** del av banvallen från Spånga till Lövsta, fornlämningar

**Ekologiska:** Ingår i habitatnätverk för groddjur, koppling mot Järvakilen, blommande och fruktbärande växter

### BESKRIVNING

Kälvestastråket är ett långsmalt parkstråk i östvästlig riktning som angränsar till Skälby i Järfälla och Lunda industriområde i Spånga i norr samt radhusbebyggelse i söder. Stråket följer den gamla banvallen mellan Spånga och Lövsta, järnvägsförbindelsen som hade en hållplats i Skälby. Marken är kuperad och gångvägen följer terrängen och sluter an till den gamla banvallen och följer den en sträcka. En parkväg går längs återstående del av banvallen. Lövslogen norr om gångvägen ligger lågt och är fuktig. Söder om stråket består vegetationen till stor del av blåbärsgranskog på kuperad mark som ligger högre. Denna del är mer tillgänglig och användbar som bostadsnära natur. I öster finns en större fotbollsplan som tillhör idrottsförvaltningen. I den västra delen finns en bollplan för spontanidrott som rustades 2013. Längs med stråket finns det parkbänkar och skräpkorgar.

I Kälvestastråket finns fem fornlämningar. De består av gravar i form av stensättningar och skärvstenshögar som indikerar att det funnits en boplat i området. Lämningarna är från bronsåldern och järnåldern. Det finns också övriga kulturhistoriska lämningar i form av bebyggelselämningar.

Området kommer i öster att påverkas av bygget av Kälvestatunneln som ingår i Förbifart Stockholm.



1. Bollplan 2. Banvallens övergång från asfalt till grusväg  
3. Bollplan (Idrottsförvaltningen)



Gång- och cykelvägen på den gamla banvallen.



Fuktig lövskog.



## ANALYS

Området är ett välanvänt rekreativsområde, många cyklar och promenerar på gång- och cykelvägen samt längs den gamla banvallen som börjar bli igenväxt. Återvinningscentralens närvaro är påtaglig och området utgör en viktig buffertzona för bostäderna mot industriområdet. Området utgör även en viktig länk i grönsstrukturen mot Järvakilen.

## MÅL

Naturstråk med ekologiska och kulturhistoriska värden. Område för rekreation och bollspel.

## STRATEGI

Värna naturupplevelsen och se över vegetationen kring banvallen. Se över skötsel och skyltning av fornlämningar i samråd med Stockholm Stadsmuseum.



*Den västra fotbollsplanen, på parkmark.*



*Gång- och cykelvägen i skogsparti.*



*Grusvägen på den gamla banvallen.*

# 60. Tingbjörn

Nälsta / cirka 0,9 ha

## VÄRDEN

**Sociala:** naturlek, bollspel, promenad

**Ekologiska:** Del i lokalt grönt samband, tallar

## BESKRIVNING

Detta är ett stråk som går mellan Vinstavägen och Bergslagsvägen för att sedan fortsätta över Bergslagsvägen via en gångbro. Området består mestadels av kuperad naturmark mellan radhusbebyggelse och enstaka villor. Området gränsar i norr mot Spånga. Längs parkvägarna finns klippta gräsytor som breddas i norr kring bollplanen vid Elsbyvägen. Bollplanen i grus, som rustades 2013, och är inhägnad och belyst. Naturmarken består till stor del av hållmarktallskog med inslag av björk, gran och lönn. Längs kanterna finns asp. Naturmarken är mycket upptrampad och barn har byggt kojor.

## ANALYS

Området fungerar, förutom som stråk, som bostadsnära natur för de boende i området. Skogen är välanvänd, främst för lek av boende i området och förskolor. Bollplanen är också välanvänd.



Bollplan.



1. Bollplan 2. Naturmark



Gång- och cykelväg.

## MÅL

Naturstråk med naturlek och bollspel. Valfungerande kommunikationsstråk. Bostadsnära natur.

## STRATEGI

Se över parkens möblering och utveckla sittplatser för att främja parkens funktion som mötesplats för flera åldersgrupper.



# 61. Park mellan Vinstavägen och Kälvestavägen/Plommonparken

Nälsta / cirka 1,2 ha

## VÄRDEN

**Sociala:** lek, sitta i solen, promenad

**Kultuhistoriska:** Växtmaterial från tidigare plantskola

**Ekologiska:** Del i lokalt grönt samband, blommande och fruktbärande växter

## BESKRIVNING

Detta är ett smalt parkstråk som är en del i ett längre samman-hängande grönt stråk. Området gränsar i öster till Starboparken. Stråket omges av radhus och villor. Klippta gräsytor kantar den belysta gång- och cykelvägen som leder genom området. Längs stråket växer det björkar på rad, gamla plommonträd, äppelträd, ask, lönn, slån och en gran. I stråket finns det två lekplatser, en större i norr och en mindre i söder. På den större finns det en småbarnslek med bland annat klätterställning, gungdjur och en sandlåda omgiven av det klassiska lekplatsstaket. Här finns även ordnade sittplatser och en större grusyta. Mot Västergöksvägen avgränsas denna del av stråket med ett flätverksstängsel och höga buskar och träd. Den mindre lekplatsen i söder rustades 2010 och har en sandlåda, en liten rutschkana, ett bänkbord, ett gungdjur och gungor. Intill Inspektorsbacken finns ett område med plommonträd som är lämningar från en plantskola.

## ANALYS

Stråket har en tydlig trädgårdskaraktär. Det är relativt plant och mycket smalt men tillför ändå mycket och är ett viktigt grönt stråk och långt sammanhängande kommunikationsstråk. Lekplatsen i norr har ett bra läge i solen och skulle kunna utvecklas mer. Den används mycket av förskolor i närheten. Den södra lekplatsen är mycket liten men används mycket av boende intill.



1.Större lekplats 2.Grusplan 3.Liten lekplats



Den större lekplatsen i norr och dess grusplan.

## MÅL

Parkstråk med trädgårdskaraktär. Lekplats för närboende och välfungerande kommunikationsstråk.

## STRATEGI

Utveckla den större lekplatsen. Bevara och förstärk trädgårdskaraktären.

## 62. Starboparken

Nälsta / cirka 5,6 ha

### VÄRDEN

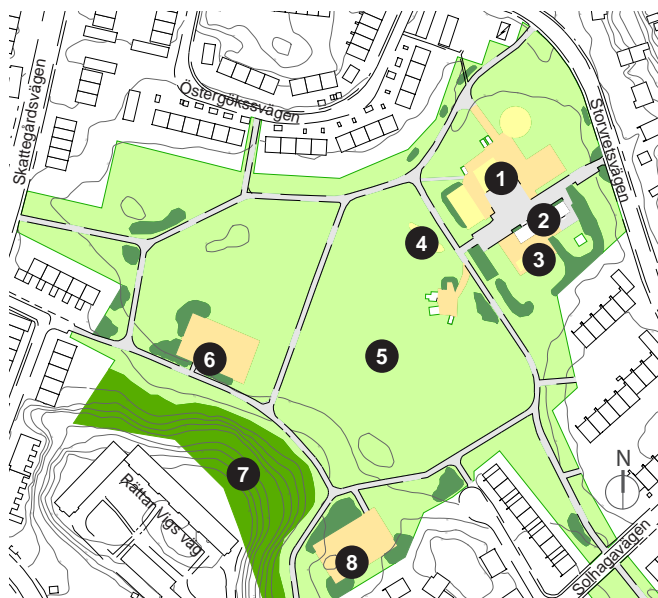
**Sociala:** lek, bollspel, cykel, promenad

**Ekologiska:** Ingår i habitatnätverk för eklevande arter, del i lokalt grönt samband, tallar, sälg, bryn i sydväst med bland annat hassel och slån

### BESKRIVNING

Starboparken är del av ett grönt stråk som går genom hela Nälsta, parallellt med Nälstastråket. Den omges av bostadsområden med radhus och villor. Parken utgörs av en stor plan gräsyta med träd som i sydväst övergår i en blandskogsbeklädd höjd med en brynzon av hassel och slån. Marken är gammal sjöbotten. I den nordöstra delen av parken ligger parkleken omgiven av karaktäristiska dungar av björk, barrträd och blandad lövskog. Parkleken är uppdelad i en öppen yta för spontan lek, en inhägnad småbarnslek, en basketplan, en storbarnslek, en grillplats och en scen. Parkleken innehåller varierad utrustning och erbjuder något för barn i alla åldrar. Basketplanen saknar målning

och korgarna saknar nät. I den södra delen av parken finns en cykelbana med hopp delvis omgärdad av buskar och i den västra delen en inhägnad och belyst bollplan av grus. Däremellan finns den centrala stora gräsytan med jämnt spridda träd och buskar. Där växer bl.a. pil, björk, sälg och kastanj. De nyplanterade björkarna kommer från Riddersviks plantskola innan den lades ned.



1.Lekplats 2.Verksamhetshus 3.Grillplats 4.Linbana 5.Gräsyta med planteringar och träd 6. Bollplan 7.Kuperad naturmark 8.Cykelbana



Cykelbana.



Lekplats.



## ANALYS

I delar av Starboparken är vegetationen förvuxen och skärmar av parkleken från de andra delarna i parken. Parkens läge på gammal sjöbotten gör att pionjärträd som sälj växer med stor kraft och att gångvägar sätter sig. Detta kräver ett ökat underhåll.

Parkleken är trivsamt men viss utrustning, som lekhusen, är slitna och förråden står utspridda. Cykelbanan har utvecklingspotential. Grillplatsen och scenen används även kvällstid.

Starboparken skulle kunna få en tydligare parkkaraktär genom en medveten gallring och uppstamning av träd- och buskbeståndet. På så vis skulle hela parken kunna användas mer och det skulle bli en bättre kontakt mellan bollplanen, cykelbanan och leken.

## MÅL

Varierad park med parklek och aktiviteter. En helhet med bra samband mellan olika delar. Mötesplats för alla åldrar.

## STRATEGI

Utveckla parken med parklek till en fungerande helhet. Se över vegetationen. Förändra skötselinsatser för att uppnå en välskött park.



Gräsyta med träd.



Gungor, klätterställning, basketplan och småbarnslek.



Linbana på gräsytan.

## 63. Dopgåvan

Nälsta / cirka 1,6 ha

### VÄRDEN

**Sociala:** naturlek, bollspel, utsikt, naturupplevelse, ro

**Kulturhistoriska:** fornlämningar

**Ekologiska:** Tallar, ekar, blommande och frukt bärande växter

### BESKRIVNING

Dopgåvan består av kuperad naturmark på en höjd samt en liten bollplan i anslutning till Rotbacken. Platsen omges av villor. In i området leder stigar och i den västra delen går en parkväg från Rotbacken ner till Nälstavägen via en trappa. Bollplanen är placerad högre än vägen och omges av ett slånbuskage i slänten. En brant gångväg leder upp till bollplanen. Naturmarken består till största delen av hållmarktallskog med inslag av en och ek på höjden och i övrigt blandad lövskog med bland annat ek, fågelbär och pil. Det finns flera kojbyggen i området. På toppen av området finns två fornlämningar i form av gravrösen från bronsåldern.

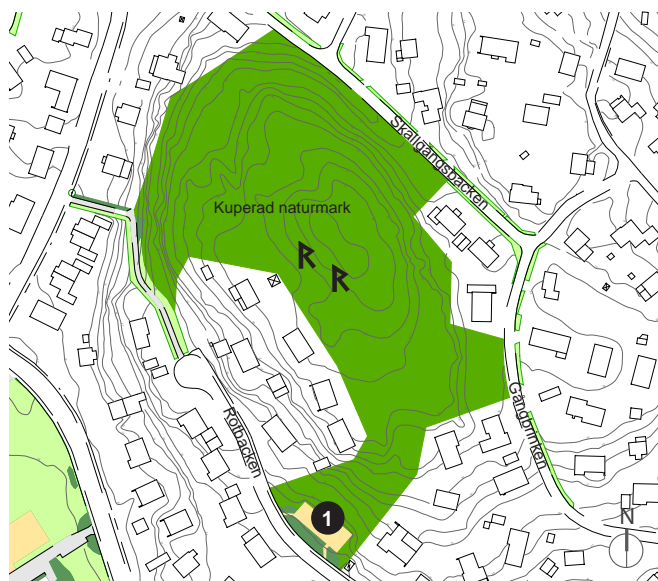
### ANALYS

Platsen fungerar som bostadsnära natur främst för de boende i närområdet. Bollplanen är omgiven av förväxta buskage och som gör att den knappt syns. Naturområdet och bollplanen saknar tydlig entré och det är mycket brant att ta sig till bollplanen.

Fornlämningarna i kombination med tallarna är en spännande miljö och ger ett stort mervärde till området.



Fornlämning.



1. Bollplan



Bollplan.

### MÅL

Bostadsnära natur med högt kulturhistoriskt värde.  
Plats för bollspel. Lokal mötesplats.

### STRATEGI

Främja tillgängligheten till området. Se över skötsel och skyltning av fornlämningar i samråd med Stockholm Stadsmuseum.



## 64. Nälsta hagväg

Nälsta / cirka 1,5 ha

### VÄRDEN

**Sociala:** naturlek, promenad, utsikt, naturupplevelse, ro

**Kulturarhistoriska:** fornlämning

**Ekologiska:** Tallar

### BESKRIVNING

Denna plats ligger på en höjd med kuperad hållmarktallskog och angränsar till Solhem/Spånga. Runt platsen ligger det villor. En väg med en bom leder in till området. Det finns flera branta partier i naturområdet och man har bra utsikt över närområdet från toppen. Här växer framförallt tall med inslag av en och rönn. Markskiktet utgörs av ljun. Det finns flera kojbyggen i träden. På höjden finns en fornlämning, ett större gravfält från tiden mellan stenåldern och järnålder.

### ANALYS

Detta område är mycket kuperat med fornlämningar, kojor högt upp i träden och möjlighet till utsikt som gör det till en intressant plats. Området fungerar som bostadsnära natur. Entréerna till området är igenväxta och känns privata. Kojbyggena skadar i vissa fall träden.



Fornlämning.



Naturmark.

### MÅL

Bostadsnära med högt kulturhistoriskt värde och utsikt.

### STRATEGI

Främja tillgängligheten till området och offentliggör entréerna. Se över skötsel och skyltning av fornlämningar i samråd med Stockholm Stadsmuseum.

## 65. Parkstråk Gudfadern

Nälsta / cirka 2,6 ha

### VÄRDEN

**Sociala:** spontan lek, promenad

**Ekologiska:** Ingår i habitatnätverk för eklevande arter, del i lokalt grönt samband

### BESKRIVNING

Gudfadern är en park omgärdad av radhus. Flera parkvägar leder in i parken och kopplas i nordväst ihop med Starboparken och parkstråket vidare genom Nälsta. Gudfaderns centrala del består av en öppen, svagt böljande gräsyta som används för bollspel. Den västra delen utgörs av en kuperad ekbacke med buskar och berg i dagen. Österut och norrut övergår området i plana gräsytor med träd som pil, lönn och björk och blandade buskage som till exempel slån. Vid gångvägen mot Solhagavägen finns förväxta buskar. Skötselplan för ekar finns.

### ANALYS

Området har ett fint läge mellan radhusbebyggelsen och de klippta, välskötta gräsytorerna ger området en tydlig parkkaraktär. De gamla ekarna är mycket karaktärsfulla och ger en fin parkmiljö. Området är en värdefull mötesplats för de boende intill. De kraftigt växande buskarna vid Solhems- vägen har ett stort skötselbehov och gör att gångvägen är igenväxt.



Gamla ekar.



1.Ekbacke 2.Öppna gräsytor



Öppen gräsyta.

### MÅL

Park med öppen karaktär och höga ekologiska värden. Välfungerande kommunikationsstråk och lokal mötesplats.

### STRATEGI

Se över vegetationen. Utveckla sittplatser för att främja parkens funktion som mötesplats för flera åldersgrupper.



## 66. Dopaltaret

Nälsta / cirka 0,4 ha

### VÄRDEN

**Sociala:** spontan lek

**Kulturhistoriska:** fornlämningar

**Ekologiska:** Ingår i habitatnätverk för eklevande arter

### BESKRIVNING

Dopaltaret är en liten plats inne i ett villakvarter. Den består av en plan gräsyta som ligger på en höjd omsluten av naturmark med inslag av ek. Parken har tre smala entréer mellan villatomter. Den används för lek och bollspel. På platsen finns tre fornlämningar från tiden mellan stenåldern och järnåldern, två gravar som består avstensättningar samt en boplat. Skötselplan för ekarna finns.

### ANALYS

Platsen är mycket gömd och upplevs privat då de boende har mycket god uppsikt över den öppna ytan. För de närboende är detta en bra mötesplats och bostadsnära natur/park. Fornlämningarna är inte synliga.



Smala entréer till platsen.



Liten glänta, gräsyta.

### MÅL

Liten park med höga ekologiska och kulturhistoriska värden.

### STRATEGI

Offentliggör entréer. Bejaka medborgarinitiativ på platsen. Värna ekarna. Se över skötsel och skyltning av fornlämningar i samråd med Stockholm Stadsmuseum.

## 67. Nälstastråket

Nälsta/Vällingby/Råcksta / cirka 37 ha

### VÄRDEN

**Sociala:** lek, bollspel, sitta i solen, picknick, bad (Nälstabadet), cykel, skidor, pulka, promenera, jogga, hundrastområde, naturupplevelse, utsikt, ro, naturlek

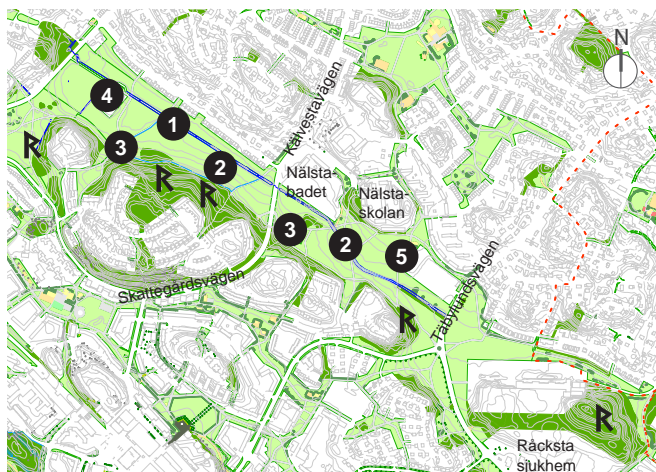
**Kulturhistoriska:** Vinsta gård, fornlämningar, hela Vällingby är riksintresse för kulturmiljövården och utpekad som kulturhistoriskt värdefull miljö av Stockholm Stadsmuseum

**Ekologiska:** Ingår i habitatnätverk för groddjur och eklevande arter, del i sammanhängande grönstruktur mot intilliggande stadsdel, tallar, hassel, dike/vattenmiljö

### BESKRIVNING

Nälstastråket är ett dalstråk och del av den sammanhängande grönstrukturen från Kyrksjölöten som binder samman Bromma och Vällingby-Hässelby och fortsätter vidare mot Järfälla. Stråket sträcker sig i väst även söderut mot Grimstaskogen. Nälstastråket är 100-200 meter brett och finns bevarat bland annat tack vare att en högspänningsledning går här. Denna kommer på sikt att grävas ned. Stråket kantas på ena sidan av en skogsbeklädd höjdrygg som domineras av ek och tall och på andra sidan av radhus. Stora öppna gräsytor utgör stråkets huvudkaraktär som korsas av stigar och gångvägar. Genom hela området, i dalstråkets botten, skär Nälsta dike som är vassbeväxt och omgivet av ett stängsel. Diket kan korsas på sju ställen via träbroar. Stockholm vatten ansvarar för diket och staketet runt det. Stråket är ett flitigt använt rekreationsområde och det finns utegym, fotbollsmål för spontanidrott utställda på flera platser samt en bokningsbar fotbollsplan som idrottsförvaltningen förvaltar. I anslutning till området ligger

Nälstaskolan och Nälstabadet. Vid Nälstaskolan anlades 2013 en lekplats med rörelsetema. Valnöt, ullungrönn och skogsekar planterades för att stärka det ekologiska sambandet. Intill Nälstaskolan finns också skulpturer i brons, som används för lek. I den västra delen av Nälstastråket finns ett översvåmningsområde med ängsmark. Där ligger också "Vinsta gård", ett torp som låg i byn Vinsta med anor från 1500-talet. Den östra delen av Nälstastråket kallas Floden och består av naturmark som ligger mellan Råcksta sjukhem, Fortums transformatorstation och flerfamiljshus. Från Råckstavägen leder en grusväg in i området och det finns flera stigar i den kuperade naturmarken. Det går också att nå området från en belyst gång- och cykelväg i öster, där det växer ett tätt buskage av främst slån, samt från Fortums infart i norr. Området ligger på en höjd och består till stor del av hållmarktallskog med berg i dagen men också av partier med blandskog. I skogen finns en fornlämning i form av ett stenröse, som är en grav från bronsåldern.



1. Nälsta dike 2. Öppna gräsytor 3. Bollplan 4. Vinsta gård 5. Lekplats



Naturmark, öppna gräsytor och Nälsta dike till höger.



Bro över Nälsta dike.



Inom Nälstastråket finns det fem fornlämningar som alla är gravar av typerna hög, gravfält och stensättningar. De är tillsammans daterade mellan stenåldern och järnåldern.

## ANALYS

Nälstastråket är en viktig grön kommunikationslänk, många går och cyklar här. Stråket är också ett populärt område för rekreation. Området är plant till lätt skålförmat med stora öppna ytor som gör det lättanvänt för olika typer av aktiviteter året om. Höjdryggen längs med stråket utgör ett rumsligt skydd och är också en bra miljö för lek och andra aktiviteter. I och med nergrävningen av kraftledningen kommer stråkets användning att kunna öka ytterligare. Besöksstrycket är högt och det är stort slitage på vissa delar. Det är viktigt att gräsytor klipps så att området hålls öppet. Floden är en värdefull lekmiljö och ett bra exempel på bostadsnära natur. Området är också en stor tillgång för Koppargårdens äldreboende. Buskaget längs med gång- och cykelvägen är kompakt och skapar en känsla av otrygghet.



Skulpturer i brons.

Transformatorstationen ligger idag som en barriär mellan Floden och Nälstastråket. Om den tas bort kommer området få en bättre koppling till Nälstastråket.



Lekplats vid Nälstaskolan.



Gång- och cykelväg i en ekbacke.

## MÅL

Aktivitets och rekreationsstråk med vattenpark. Utflyktsmål och mötesplats i stadsdelen. Valfungerande kommunikationsstråk.

## STRATEGI

Utveckla vattenpark och möjlighet för fler aktiviteter. Värna och utveckla kopplingen till stråkets fortsättning i Bromma och vidare in i Hässelby-Vällingby. Se över skötsel och skyltning av fornlämningar i samråd med Stockholm Stadsmuseum. Värna naturmarken i stråkets kanter.



Naturmark vid Räcksta sjukhem.

## 68. Parkstråk vid Härjedalsgatan

Vällingby / cirka 1,4 ha

### VÄRDEN

**Sociala:** lek, bollspel, sitta i solen, picknick, promenad

**Kulturhistoriska:** hela Vällingby är riksintresse för kulturmiljövården och utpekat som kulturhistoriskt värdefull miljö av Stockholm Stadsmuseum

**Ekologiska:** Del i lokalt grönt samband, tallar

### BESKRIVNING

Området är del i ett längre parkstråk och sluttar lätt mot söder. I norr kantas området av radhus och större buskage och i söder av flerfamiljshus. Klippt gräs med inslag av buskage och fristående träd utgör parkens stomme. Genom området leder en belyst gång- och cykelväg. Det finns två lekplatser på platsen, en i väst och en i öst. I öster består lekplatsen av tre inhägnade fyrkantiga grusytor med olika men få funktioner. På gräsytan norr om lekplatsen finns två större fotbollsmål. Den andra lekplatsen rustades 2013 och ligger uppdelad på båda sidor om gångvägen men med huvuddelen norr om den. Lekplatsen innehåller bland annat en asfaltsyta för bandyspel, en fälld ek och en klätterställning. I parkstråket växer silverlön, rönn, lönn, fläder och måbär. I anslutning till Skattegårdsvägen finns en talldunge.

### ANALYS



1. Lekplatser 2. Fotbollsmål 3. Öppen gräsyta



Hage på lekplats i öster.



Hage på lekplats i öster.



Öppen sluttande gräsyta mellan de två lekplatserna.



Detta parkstråk är del i ett större sammanhängande stråk. Det ligger fördelaktigt i ett skyddat läge och är mycket soligt. Stråket upplevs öppet och samtidigt lummigt. Lekplatserna ligger väldigt nära varandra. Lekytorna i öster är instängda tidstypiska lekhagar utan interaktion emellan och med mycket yta i förhållande till innehåll. Denna del av parken skulle kunna omvandlas till en plats för en annan målgrupp än lekplatsen i väster. Lekplatsen i väster är liten men bra för förbipasserande och närboende. Buskarna kring lekhagarna, runt gungorna i väster och delvis längs stråket är förväxta och minskar överblicken och känslan av trygghet.



*Höga buskar som skymmer sikten.*

## MÅL

Småskaligt parkstråk med lek och öppna ytor. Välfungerande kommunikationsstråk. Mötesplats för närboende.

## STRATEGI

Utveckla leken i parken och prioritera aktiviteter mellan lekplatserna. Se över parkens vegetation.



*Buskar som skärmar av befintliga och föredetta lektyr.*



*Lekplats i väster.*



*Talldunge vid Skattegårdsvägen.*

## 69. Park vid Sorselevägen

Vällingby / cirka 0,9 ha

### VÄRDEN

**Sociala:** lek, sitta i solen, picknick

**Kulturarhistoriska:** fornlämning, hela Vällingby är riksintresse för kulturmiljövården och utpekat som kulturarhistoriskt värdefull miljö av Stockholm Stadsmuseum

**Ekologiska:** Ingår i habitatnätverk för groddjur, ekar, hassel

### BESKRIVNING

Denna plats består av en öppen plan gräsyta med lekplats och ett litet naturområde omgiven av radhus. Runt och genom platsen leder en belyst gång- och cykelväg. Lekplatsen utgörs av en grusyta med lek för småbarn, en klätterställning och en sandlåda samt tre bänkar. På gräsytan växer grupper av hästkastanj. Mellan naturmarken och lekplatsen står en gungställning omgärdad av buskar. Naturmarken innehåller ekar och hassel. En fornlämning i form av en grav från tiden mellan bronsåldern och järnåldern finns intill gungorna. Den är markerad av sten/block.

### ANALYS

Platsen är en trivsamt glänta mellan husen med välplacerade grupperingar av träd och en enkel men välfungerande lekplats. Området är en mötesplats för de boende i området. Kontakten mellan lekplatsen och gungorna är inte så god.



Lekplatsen.



1. Lekplats 2. Gungor



Gungor.

### MÅL

Småskalig park med öppen karaktär. Lekplats och mötesplats för närboende.

### STRATEGI

Utveckla sambandet mellan lekenslagen och parken. Se över vegetationen. Se över skötsel och skyltning av fornlämningar i samråd med Stockholm Stadsmuseum.



## 70. Parkstråk vid Vinsta BP

Vällingby / cirka 4,1 ha

### VÄRDEN

**Sociala:** promenad, jogga, cykel

**Kultuhistoriska:** hela Vällingby är riksintresse för kulturmiljövården och utpekat som kulturhistoriskt värdefull miljö av Stockholm Stads-museum

**Ekologiska:** Ingår i habitatnätverk för groddjur, grönt samband mellan Grimsta och Nälsta



1. Öppna gräsytor 2. Trädrad, del av allé

### BESKRIVNING


Parkstråket längs med Bergslagsvägen sträcker sig från Bergslagsplan till Vinsta Gård och Nälstastråket. I stråket ligger Vinsta BP. Parkstråket kopplar samman Nälstastråket och Grimsta naturreservat och består av öppna stora gräsytor med planterade träd och buskar. Längs Bergslagsvägen finns en rad planterade askar. En gång- och cykelväg går genom området. Vid rondellen finns flera övergångsställen där man kan korsa Bergslagsvägen. Runt rondellen växer stora ekar. Rondellen har en dagvattenanläggning som förvaltas av Stockholm Vatten. Förbifart Stockholm kommer att påverka området med nya påfarter.

### ANALYS

Detta är ett välfungerande stråk för de som vill ta sig mellan Vällingby och Grimsta. Många cyklister och hundägare använder stråket. Gräsytorerna är välskötta och stråket utgör en buffertzon mellan bebyggelsen och Bergslagsvägen.



Trädrad längs stråket.



Många cyklar längs stråket.

### MÅL

Välfungerande kommunikationsstråk och viktig grön länk mellan Nälsta och Grimsta.

### STRATEGI

Se till att områdets funktion och karaktär bibehålls i och med bygget av Förbifarten.

# 71. Grötfatet

Vällingby / cirka 2,2 ha

## VÄRDEN

**Sociala:** lek, bollspel, sitta i solen, picknick, bad, promenad, pulkaåkning, grillning

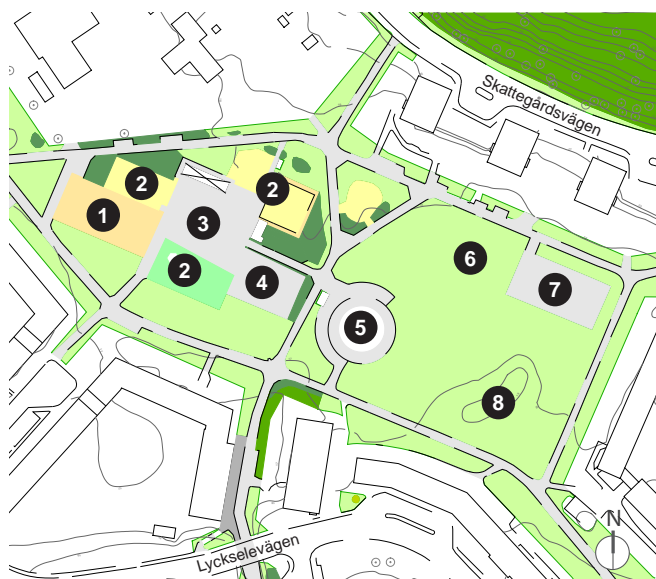
**Kulturhistoriska:** tidstypisk plaskdamm, Stockholmsstilen, hela Vällingby är riksintresse för kulturmiljövården och utpekad som kulturhistoriskt värdefull miljö av Stockholm Stadsmuseum

**Ekologiska:** Del i lokalt grönt samband

## BESKRIVNING

Grötfatet är en parklek som ligger väster om Vällingby centrum. Parken är för närvarande inte bemannad av förvaltningen, men stadsdelen har planer på att flytta bemanning hit. Det har bedrivits verksamhet av föreningar och skolor i parklekshuset. Parken ligger i ett större sammanhängande dalstråk med Solursparken och Ådalen i sydväst. Gångstråk och flerfamiljshus omger parken. Generösa gräsytor utgör parkens stomme och mitt i parken ligger det före detta parklekshuset med tillhörande asfalterade lektytor. Det finns en asfalterad inhägnad yta för bollspel, en hage för småbarnslek och en grillplats. Invid

lekplatsen finns en stor plaskdamm som rustades upp 2012. Runt om den växer det nyplanterade magnoliaträd och stora pilar. En anlagd gräsbesädd höjdrygg ligger i parkens östra del. På kullen finns en rutschkana. I den östra delen finns också en linbana samt en kompisgunga. Det finns även en slängkälke i parken. I parkens västra del finns gräsytor som används för bollspel. Delar av parken rustades upp 2011-2012.



- 1.Bollplan 2.Lekplats 3.Asfaltsplan 4.Basketplan 5.Plaskdamm  
6.Linbana 7.Bollplan 8.Kulle



Lekplatsens sydvästra entré.



Lekplatsen.



## ANALYS

Grötfatet ligger strategiskt mitt bland bebyggelse, i en genomtänkt stadsplan, och har ett skyddat fint läge. Idag används parken som ett vardagsrum för de boende intill. Många grillar och har picknick i parken och plaskdammen är populär. Lekplatsen används mycket och är sliten och asfaltsytorna, som bland annat används av barn för att lära sig cykla på, upplevs som väl tilltagna då parkleken inte längre är bemannad. Det finns mycket utrustning på platsen och därmed ett stort skötselbehov. Lekfunktionerna är spridda över hela parken och kopplingen mellan ytor är dålig. Generellt krävs större strukturella förändringar, med avseende på lektytor, toalett och skärmtak, när en parklek läggs ner. Så även på denna plats.



*Plaskdammen och tillhörande pumphus.*



*Grusplanen.*



*Parkens sydöstra entré och kullen.*

## MÅL

Innehållsrik parklek för alla åldrar i centralt läge. Del i viktigt stråk. Mötesplats i stadsdelen.

## STRATEGI

Ta fram program för utveckling av parklek till fungerande helhet med lek för alla åldrar. Lös toalettfrågan. Bemannas åter med personal från förvaltningen. Tillför fler parkvärden utöver lekfunktioner.

## 72. Solursparken

Vällingby / cirka 2,1 ha

### VÄRDEN

**Sociala:** spontan lek, sitta i solen, picknick, evenemang, ro

**Kulturhistoriska:** hela Vällingby är riksintresse för kulturmiljövården och utpekat som kulturhistoriskt värdefull miljö av Stockholm Stads-museum, Stockholmsstilen

**Ekologiska:** Del i lokalt grönt samband



1.Plats med damm 2.Konstverket Soluret 3.Gång- och cykelväg med lindallé 4.Lindhäck runt parken

### BESKRIVNING

Solursparken ligger i en naturlig dalgång, mellan Vällingby centrum och bostadsområden, och utgör kärnan i flera kommunikationsstråk. Bebyggelsen intill ligger på en höjd och är en viktig fond till själva parken som är plan. En stor gräsyta omsluten av en klippt lindhäck utgör parkens stomme. Rakt genom parken leder ett centralt stråk som kantas av en lindallé. Stråket förbinder parken med Vällingby centrum och bebyggelsen i nordost. I parkens norra del finns konstverket Soluret, av Sven Holmström och Ole Berg, efter vilket parken har fått sitt namn. Närmast Vällingby centrum finns en platsbildning som omgärdas av låga stenmurar. Platsen är belagd med det klassiska mönstret för Vällingby centrum, cirklar i smågatsten. Även armaturerna är desamma som på torget. Det finns en fontän mitt på platsen och parkbänkar står uppradade längs murarna. Runt platsen står formklippta lindar och rabatter utgör gränsen mot gräsytan.



Parken sedd uppifrån med lindallén till höger i bild.

På vardera sidan om parken leder gång- och cykelstråk som knyter ihop västra och östra delarna av Vällingby. Det nordöstra stråket ligger i ljusst läge och kantas av gräsytor och pelarpopplar. Den nordligaste delen av detta stråk, upp mot Härjedalsgatan, kantas av buskar. Det sydvästra stråket ligger i skuggigare läge och kantas av lönnar och buskar. Längs det sydöstra stråket finns höga tallar och gräsytan är modellerad av schaktmassor från bygget av de senast tillkomna punkthusen. Solursparken fungerar idag som en plats för tillfälliga evenemang. Solursparken är Vällingbys stadspark och anlades som en del av Vällingby centrum. Intentionerna med parken var att den ska vara en lugn oas i motsats till Vällingby centrum's kommersiella och plats med mycket aktivitet. Parken är anlagd av arkitekten Erik Glemme och stadsträdgårdsmästaren Holger Blom efter Stockholmsskolans idéer. Parken har många besökare. Hela området är utpekat i Stockholms parkplan som en kulturmiljö av riksintresse för kulturminnesvården.



Häcken omger parken. Lindallén i vänster i bild.



## ANALYS

Solursparken är en finpark och har en tydlig formell struktur. Parken är öppen i mitten och utgör ett tydligt rum med häcken som omger den. Häcken är ett formstarkt och viktigt element i parken. Även de klippta lindträden är ett stiligt element som är skötselkrävande. Häcken skärmar av parken från omgivningen eftersom den är genomgående men gör också att parkrummet upplevs skyddat och många ligger längs med häcken och solar t ex. Parken bör vara skötselintensiv. Nivån på rosenplanteringarna rimmar idag inte med parkens upplägg. Parken används inte idag i den utsträckning som den skulle kunna användas och den behöver ett lyft för att bli den självklara mötesplats och finpark som den är. Stråken som leder till Solursparken är viktiga länkar mellan centrum och bostäder. Båda de längsgående

stråken har förväxta buskplanteringar som gör det mörkare och kan upplevas som otryggt. Vid gångtunneln under Ångermannagatan finns planteringar som bör ses över så att det upplevs som säkert. En liten platsbildning sydväst om Solursparken med en sandyta utan innehåll har oklar funktion som bör ses över.

## MÅL

Stadsdelspark med plats för evenemang och spontan lek. Central mötesplats i stadsdelen. Avläsbar kulturmiljö.

## STRATEGI

Se över parken för att förbättra upplevelsen av trygghet och funktionen som en mötesplats i stadsdelen. Anpassa parken för förväntat ökat besöksstryck. Åtgärder tas fram i samråd med Stockholm Stadsmuseum.



*Platsbildningen med dammen med Vällingby centrums klassiska belysning.*



*Konstverket Soluret på den öppna gräsytan.*



*Plantering med rosor.*

## 73. Parkstråk vid Vällingby tunnelbana

Vällingby / cirka 0,7 ha

### VÄRDEN

**Sociala:** sitta i solen, promenad, blomning, viktigt gångstråk, utsikt

**Kulturarhistoriska:** hela Vällingby är av riksintresse för kulturmiljövården och utpekat som kulturhistoriskt värdefull miljö av Stockholm Stadsmuseum

**Ekologiska:** Del i lokalt grönt samband

### BESKRIVNING

Stråket ligger vid tunnelbanans västliga utgång i Vällingby centrum och leder både norrut och söderut. I anslutning till utgången finns en mindre platsbildning, med cykelparkering, där en trappa leder upp till Indalsbacken.

Parkvägen som kantas av klippta gräsytor och naturmark löper planskilt genom viadukter under två bilvägar och tunnelbanespåren. Trappan till Indalsbacken kantas av planteringar i terrasser och berg i dagen. Här finns även sittplatser.

### ANALYS

Stråket är en central och viktig passage från och till Vällingby Centrum. Trappan är fint placerad i naturmarken och har sittplatser med utsikt i soligt läge. I stort är stråket fint men slitet med bland annat klotter på bänkar och på vissa håll eftersatta planteringar. För att vara ett välanvänt stråk finns det för få skräpkorgar.



1. Anslutning till Grötfatet 2. Parkväg med klippt gräsyta och naturmark 3. Platsbildning vid tunnelbana och trappa 4. Parkväg med klippt gräsyta



Trappa med planteringar och sittplatser i terrasser.

### MÅL

Välfungerande kommunikationsstråk med blomsterinslag.

### STRATEGI

Utveckla blomsterinslagen och funktionen som mötesplats.



## 74. Parkstråk vid Abiskovägen

Vällingby / cirka 1 ha

### VÄRDEN

**Sociala:** spontan lek, sitta i solen, promenad

**Kultuhistoriska:** hela Vällingby är riksintresse för kulturmiljövården och utpekat som kulturhistoriskt värdefull miljö av Stockholm Stads-museum

**Ekologiska:** Del i lokalt grönt samband, ekar

### BESKRIVNING

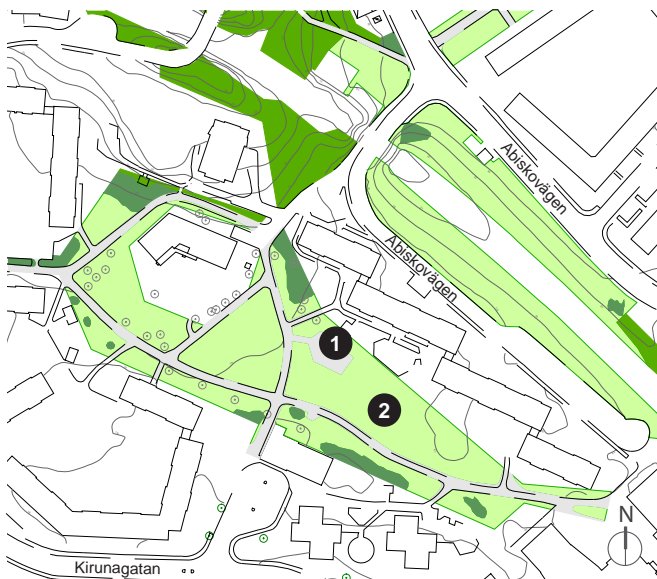
Detta är ett parkstråk som ligger omslutet av flerfamiljshus. Mitt i stråket ligger en förskola. I anslutning till området i sydväst finns Bergslagsvägen och Bergslagsplan, i öster finns Sankt Jacobi gymnasium och Vällingbyhallen. Parkstråket knyter ihop Vällingby centrum och rondellen som leder till Grimstaskogen med flera gång- och cykelvägar genom området. Området består av öppna gräsytor. Stråket kantas av lönn och ek och mot bebyggelsen finns buskage.

### ANALYS

Skalan i området är harmonisk och bebyggelsen möter parkmarken på ett bra sätt med grönska mellan husen. Området är lummigt och trivsamt. Stråket är välanvänt och ett viktigt kommunikationsstråk mot Vällingby centrum och Grimstaskogen. Skolor använder de öppna gräsytorerna för spontanidrott.



*Sittplatser i solen.*



1. Grusyta 2. Gräsytor



*Parkstråk med ekar och lönnar.*

### MÅL

Välfungerande kommunikationsstråk med tydlig parkkaraktär. Öppna ytor för spontana aktiviteter.

### STRATEGI

Se över delar av vegetationen, möblering och rusta parkvägarna.

# 75. Fornkullen

Vällingby / cirka 6,1 ha

## VÄRDEN

**Sociala:** naturlek, naturupplevelse, hundrast-område

**Kulturhistoriska:** hela Vällingby är riksintresse för kulturmiljövården och utpekad som kulturhistoriskt värdefull miljö av Stockholm Stads-museum, fornlämning

**Ekologiska:** Del i lokalt grönt samband, tall, ek, en, hassel

## BESKRIVNING

Fornkullen ligger mellan Bergslagsvägen och Kirunagatan i anslutning till flerfamiljshus och förskolan Klisterburken. Området består av kuperad naturmark med blandskog och berg i dagen. Asp, björk, ek, ask, tall, en och gran växer på platsen. Det är upptrampat och leder stigar genom skogen. I mitten av området finns en grusplan, en tidigare evenemangsyta, som delvis är gräsbeväxt till vilken det leder parkvägar från två håll. Vid planen finns flera trasiga bänkar och skräpkorgar. Kring området leder flera gång- och cykelvägar. Vid Jämtlandsgatan kantas vägen av en stenmur med bänkar och perenn- och buskplanteringar i terrasser.

Området är utpekad i Stockholms parkplan som en kulturmiljö inom riksintresse för kulturminnesvården. Här finns två fasta fornlämningar som består av två gravar i form av en stensättning och ett större gravfält. De är daterade till mellan stenåldern och järnåldern och är i dagsläget övervuxna.



1. Grusplan



Bänkar på grusplanen.



Bostäder vid Kirunagatan.



## ANALYS

Området är kraftigt bullerstört och fungerar som en buffertzon mellan bebyggelsen och Bergslagsvägen. Förskolor och boende använder området för lek och platsen har en kvalité som bostadsnära natur men det är slitet, icke omhändertaget och upplevs otryggt. Grusplanen upplevs som bortglömd och bänkarna vid grusplanen är trasiga. Planteringarna vid Jämtlandsgatan är glesa och behöver ses över. Fornlämningarna är inte synliga i landskapet.



*Stigar i skogen.*

## MÅL

Naturområde med höga kulturhistoriska värden.

## STRATEGI

Utveckla skötseln av naturområdet. Se över grusytan och möjlig användning av platsen. Se över skötsel och skyltning av fornlämningar i samråd med Stockholm Stadsmuseum.



*Gångväg från grusplanen.*



*Grusplan.*



*Planteringar vid Jämtlandsgatan.*



## 76. Park vid Vittangigatan

Vällingby / cirka 1,3 ha

### VÄRDEN

**Sociala:** lek, sitta i solen

**Kulturarhistoriska:** Jan Pers stuga, fornlämning, hela Vällingby är riksintresse för kulturmiljövården och utpekat som kulturhistoriskt värdefull miljö av Stockholm Stadsmuseum

**Ekologiska:** Del i lokalt grönt samband, ekar

### BESKRIVNING

I nära anslutning till Vällingby centrum ligger detta stråk i en brant södersluttning som omges av flerfamiljshus. Genom området går en gång- och cykelväg som delar sig i två i mitten av området. Marken består av naturmark med mycket buskage och träd som björk, hästkastanj, poppel, lönn, ek, och tall. Längs med gångvägarna finns det bänkar, belysning och skräpkorgar. En trappa binder samman det övre och det nedre nivån. I den östra delen av området ligger en lekplats. Den består av en plan grusyta med sandlåda och lekutrustning för mindre barn. En brant backe leder till lekplatsen. En liten platsbildning mellan naturområdet och angränsande bostadsgård kantas av en


stenmur med flera bänkar längs med muren och en liten sandlåda. Jan Pers stuga är ett torp från början av 1900-talet och ligger i parkens östra del. I området fanns tidigare fornlämningar som bestod av två hällristningar från tiden mellan stenåldern till bronsåldern, älvkvarnar, men dessa är flyttade till Kirunagatan. I anslutning till området finns två övriga kulturhistoriska lämningar i form av gravar och bebyggelse lämningar.



1. Lekplats 2. Naturmark 3. Liten platsbildning med bänkar  
4. Jan Pers stuga



Lekplats.



Trappa som genomskär stråket.



## ANALYS

Stråket är lummigt och karakteriseras av gamla ekar. Det är på vissa ställen slyigt och igenväxt och upplevs delvis som otryggt. Lekplatsen har ett bra läge men är idag otillgänglig då entrén är mycket brant och igenväxt. Lekutrustningen är sporadiskt utplacerad och lekplatsen ser inte ut att användas.

## MÅL

Naturpark med utblickar och höga naturvärden. Välfungerande kommunikationsstråk och inslag av lek.

## STRATEGI

Se över vegetationen för att skapa utblickar och öka känslan av trygghet. Omforma lekplatsen i enlighet med parkens karaktär och öka tillgängligheten. Se över skötsel och skyltning av fornlämningar i samråd med Stockholm Stadsmuseum.



*Ekbacke.*



*Gång- och cykelvägen delar upp sig i två delar.*



*Plats med sandlåda och bänkar vid mur.*

## 77. Ådalen

Råcksta / cirka 5,1 ha

### VÄRDEN

**Sociala:** lek, bollspel, promenad, sitta i solen, pulkaåkning

**Kulturhistoriska:** tidstypisk plaskdamm, Stockholmsstil, riksintresse för kulturmiljövården och utpekat som kulturhistoriskt värdefull miljö av Stockholm Stadsmuseum

**Ekologiska:** Ingår i habitatnätverk för groddjur och eklevande arter, del i lokalt grönt samband



1. Bollplaner 2. Parkleken Ådalen 3. Naturmark med ekar  
4. Gräsytor med lek 5. Plaskdamm

### BESKRIVNING

Ådalen är del av ett större grönt stråk som sträcker sig hela vägen genom Vällingby och Råcksta från Medelpadsgatan till Bergslagsvägen via Solursparken och Grötfatet. Stråket breddar sig där den bemannade parkleken Ådalen ligger. Omkring parken ligger flerfamiljshus. Parken består till stor del av öppna klippta gräsytor. I väster finns ett skogsparti, en eckbacke som är ett viktigt kärnområde. Däremellan ligger parkleken som upprustades 2007. Det är även lekutrustning spridd på gräsytor i stråket. I stråket och på lekplatsen finns det äppelträd, körsbärsträd, katsura, päronträd, kaukasisk vingnöt och syren. Genom området leder det belysta gång- och cykelvägar som i den norra och södra delen omges av lönn och oxel. Verksamhetshuset ligger centralt placerat i parkleken och bredvid det finns en inhägnad småbarnslek och lek för äldre barn. Småbarnsleken har

delvis handikappanpassad lekutrustning och avgränsas av det klassiska trästaketet. Norr om verksamhetshuset finns två bollplaner, en asfaltsplan för basket och en grusplan som spolas på vintern. Det går även att spela badminton, pingis och tennis på parkleken. I den södra delen av parken finns en plaskdamm, som renoveras och planeras återinvi-gas inför sommaren 2016. Den omges av bänkar samt en linbana och en slänggunga. I kanten av gräsytan finns en odlingsdel som inte är i bruk. På gräsytan intill parkleken finns en volleybollplan. I den norra delen av området på andra sidan Ångermannagatan finns en inhägnad grusad bollplan vilken omges av ett högt nätstaket. Mellan bostadshusen i kv. Kortregistret breddar parkstråket ut och bildar en parkdel med planteringar.



Linbana och plaskdamm ligger i stråket.



Lekplatsen med verksamhetshuset till höger.



## ANALYS

Ådalen är en populär park med själva parkleken fint sidoordnad i stråket. Ekbacken invid parkleken är en värdefull lek miljö med sin direkta kontakt till leken. Parkleken är liten och trivsamt med något för barn i alla åldrar.

Upplägget med lek för mindre barn kring parkleksbyggnaden och lek för större barn integrerat i stråket fungerar väl. Plaskdammen är mycket populär. En vattenkälla har tidigare skapat översvämning och svallis vintertid. En stenkista och ett dike som tar hand om vattnet har byggts men parkvägarna är fortfarande i dåligt skick på grund av erosionen.

## MÅL

Innehållsrikt parkstråk med höga ekologiska värden i kulturhistoriskt värdefullt sammanhang. Klassiskt organiserad parklek med plaskdamm. Mötesplats för alla åldrar. Väl fungerande kommunikationsstråk.

## STRATEGI

Vårda ekbacken. Se över vegetation, parkvägar och möblering.



Grusad bollplan.



Plaskdammen med parkleken i bakgrunden.



Parklekens välkomstskylt med volleybollplan i bakgrunden.

## 78. Kopiepenan

Räcksta / cirka 2,6 ha

### VÄRDEN

**Sociala:** lek, bollspel, promenad, pulkaåkning, naturlek

**Kulturarhistoriska:** fornlämning, riksintresse för kulturmiljövården och utpekat som kulturhistoriskt värdefull miljö av Stockholm Stadsmuseum

**Ekologiska:** Ingår i habitatnätverk för groddjur och eklevande arter, del i lokalt grönt samband

### BESKRIVNING

Kopiepenan är en del av ett större sammanhängande grönt nät i Vällingby och Räcksta. Det är ett grönt stråk som korsas av två bilvägar, Brunflogatan och Räckstavägen, samt en kraftledning. Runt om området ligger det villor, radhus och förskolor. Den östra delen är en öppen parkdel med gräsytor och bollplaner, inhägnade med högt flätverksstängsel. Den norra bollplanen är av asfalt med en basketplan och två basketkorgar. Den södra är en grusplan som rustades upp 2010. I den västra delen av parkstråket finns en lekplats för mindre barn och i anslutning till den finns sittplatser. Parkvägar leder genom området och vidare under Räckstavägen genom två viadukter. Mellan bollplanerna och lekplatsen finns en lönnallée. I söder består området av en skogsdunge. På platsen finns också två övriga kulturhistoriska lämningar i form av boplatser och gravar. Området på andra sidan vägen ska delvis bebyggas.



1. Bollplaner 2. Lekplats 3. Öppna gräsytor 4. Naturmark



Viadukt under Räckstavägen.



Lönnar längs stråket.



## ANALYS

Området är välskött och trivsamt med nyligen rustade bollplaner och klippta gräsytor. Lönnallén ger karaktär åt området. Lekplatsen är enkel men välfungerande och välbesökt och den omges av naturmark vilket gör den lummig och trivsam. Lekplatsen har ett bra läge i anslutning till gång- och cykelvägar och används mycket liksom bollplanerna.

## MÅL

Välfungerande kommunikationsstråk med tydlig parkkaraktär. Inslag av lek, planer för bollspel och öppna ytor för spontana aktiviteter.

## STRATEGI

Utveckla sittplatser för att främja parkens funktion som mötesplats. Se över vegetaionen. Se över skötsel och skyltning av fornlämningar i samråd med Stockholm Stadsmuseum.



*Bollplan.*



*Lekplats.*

## 79. Park vid Långseleringen

Räcksta / cirka 0,3 ha

### VÄRDEN

**Sociala:** lek, naturlek, utsikt, naturupplevelse

**Kulturarhistoriska:** fornlämning, hela Vällingby är riksintresse för kulturmiljövården och utpekat som kulturarhistoriskt värdefull miljö av Stockholm Stadsmuseum

**Ekologiska:** Ingår i habitatnätverk för groddjur och eklevande arter, tallar

### BESKRIVNING

Mitt i radhusområdet vid Långseleringen ligger denna park som består av en sluttande gräsyta med en lekplats och en liten bouleplan. Norr om gräsytan finns en höjd med sparad naturmark och berg i dagen. En fornlämning med ett stenröse ligger på gränsen mellan parkmarken och privat mark. Lekplatsen innehåller bland annat en klätterställning och gungor. Det finns också en pergola i anslutning till lekplatsen samt flera bänkar och bänkbord.

### ANALYS

Platsen har ett fint läge i södersluttning i hjärtat av det småskaliga radhusområdet och den har förutsättningar att vara en mötesplats för de boende i området. Skogen och lekplatsen är bra lekmiljöer då de ligger relativt skyddade från biltrafik och i nära anslutning till bostaden. Den öppna gräsytan nedanför lekplatsen används för bollspel. Det finns också något för de äldre i form av boulebanan och bänkar.



Naturmarken och den sluttande grässlätten mitt i radhusområdet.



1. Lekplats 3. Boulebana



Lekplatsen, pergolan och boulebanan.

### MÅL

Småskalig park med intim karaktär. Lekplats och mötesplats för närboende. Bostadsnära natur med höga ekologiska värden.

### STRATEGI

Bevara parkens karaktär. Se över skötsel och skyltning av fornlämningar i samråd med Stockholm Stadsmuseum.



## 80. Plats vid Råcksta Torg

Råcksta / cirka 200 m<sup>2</sup>

### VÄRDEN

**Sociala:** ro, blomprakt

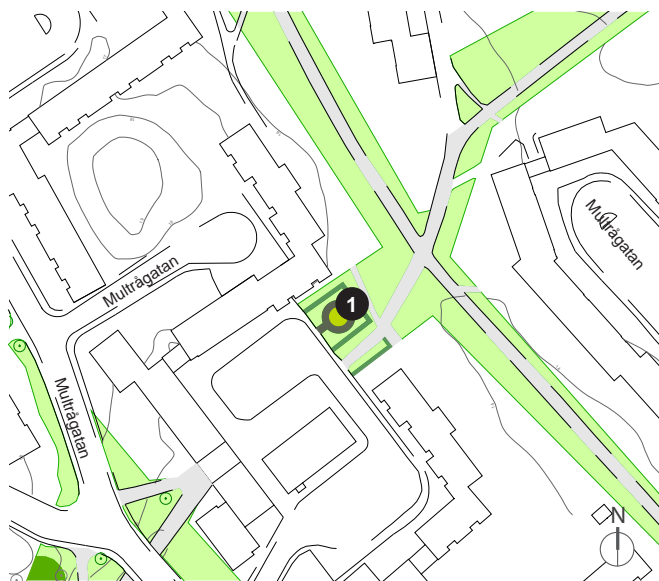
**Kultuhistoriska:** riksintresse för kulturmiljövården och utpekat som kultuhistoriskt värdefull miljö av Stockholm Stadsmuseum

### BESKRIVNING

Mellan flerbostadshus, Råcksta torg och det gröna stråk i vilket parkleken Ådalen ligger finns denna lilla platsbildning. Den fyrkantiga platsen är omgärdad av klippta häckar. Naturstensplattor är lagda i en cirkel och mitt i den finns en perennplantering med bland annat salvia. Runt planteringen står fyra bänkar och två skräpkorgar finns på platsen.

### ANALYS

Trivsamt liten plats i fint solläge och en mötesplats i Råcksta centrum. Platsen har ingen koppling mot stråket. Det saknas växter i mitten av planteringen. Bänkarna är standardbänkar och är slitna.



1. Platsbildning med plantering



Platsbildning med plantering och bänkar.

### MÅL

Småskalig finpark med blomning. Mötesplats för närboende och passerande.

### STRATEGI

Förädla finparkskaraktären. Utveckla kopplingen till intilliggande parkstråk (Ådalen).

# 81. Parkstråk vid Håsjögränd

Räcksta / cirka 1 ha

## VÄRDEN

**Sociala:** lek, promenad, viktigt gångstråk

**Kulturhistoriska:** riksintresse för kulturmiljövärdet och utpekad som kulturhistoriskt värdefull miljö av Stockholm Stadsmuseum

**Ekologiska:** Ingår i habitatnätverk för groddjur och eklevande arter

## BESKRIVNING

Detta parkstråk omges av flerbilshus, förskola, vägar samt spårområde. Parken består av både klippta gräsytor och naturmar. Området sluttar svagt mot söder och innehåller en lekplats omgiven av det klassiska gröna trästaketet. På lekplatsen finns bland annat en stor gungställning och en klätterställning. Runt lekplatsen växer buskage av schersmin och norsk spirea. I anslutning till lekplatsen ligger en ekbacke. Parkvägen mot Räcksta tunnelbanestation kantas av en lindallé.

## ANALYS

Lekplatsen ligger fint i anslutning till ekbacken och stråket men platsen upplevs som liten i förhållande till omgivningens höga hus och infrastruktur. Läget är stort i anslutning till spår, väg och byggen. Platsen ligger intill Vällingby parkstad som håller på att färdigställas och kommer att ha en viktig funktion även för det nya bostadsområdet.



Lekplatsen.



Parkväg med allé.



1.Parkväg 2.Lekplats 3.Gungor 4.Parkväg med allé

## MÅL

Parkstråk med inslag av lek och höga ekologiska värden. Väl fungerande kommunikationsstråk. Mötesplats för boende i närområdet.

## STRATEGI

Undersök behovet av utvecklad lekplats på platsen efter tillskott av förskola och bostadsbyggande i Vällingby parkstad. Vårda vegetationen.



## 82. Cirkusplatsen

Grimsta / cirka 2,1 ha

### VÄRDEN

**Sociala:** evenemang

**Ekologiska:** Ingår i habitatnätverk för groddjur och barrskogslevande arter, fördröjningsområde för dagvatten från Bergslagsvägen

### BESKRIVNING

Cirkusplatsen är en stor plan yta av gräs. Platsen används som evenemangsplats för bl.a. cirkus samt som snöupplag. Området angränsar till Blackeberg och Blackebergs IP i söder. Lövstavägen kantar platsen i öster. I skogskanten, i områdets västra del, leder en gångväg av grus mellan Grimsta naturreservat och Vällingby/Råcksta. I kanten av området går tunnelbanan över på en bro.

### ANALYS

Platsen är plan, öppen och storskalig. Den är bullerstörd då den omges av infrastruktur. Stråket i väster är en viktig länk mellan Grimsta naturreservat och Vällingby och Råcksta och är möblerat och kan utvecklas ytterligare för en trivsamt promenad i ett annars utsatt område. Området utgör en entré till Grimsta naturreservat. Platsen är en fördröjningszon för dagvatten från Bergslagsvägen och det är viktigt att inte hårdgöra ytan. Platsen används otillåtet som parkeringsplats av besökare till Blackebergs IP.



Gräsmark och tunnelbanebron i fonden.



1. Öppen gräsyta 2. Naturmark



Gångväg mellan Grimsta och Råcksta.

### MÅL

Entréplats till Grimsta naturreservat och evenemangsplats. Funktionsyta för snöupplag.

### STRATEGI

Utveckla parkkaraktären på platsen.

## 83. Guldet

Grimsta / cirka 0,9 ha

### VÄRDEN

**Sociala:** lek, spontan lek, picknick, grön oas

**Kultuhistoriska:** utpekat som kultuhistoriskt värdefull miljö av Stockholm Stadsmuseum

**Ekologiska:** Ingår i habitatnätverk för groddjur och barrskogslevande arter

### BESKRIVNING

Guldet är en närpark som utgörs av plan gräsmark och omges av flerbostadsbebyggelse och gränsar mot Grimsta naturreservat. Grimstaskolan samt en förskola är närbelägna och ytterligare en förskola planeras i området. Parkvägar leder genom parken. Längst i söder består parken av en plan öppen gräsyta med spridda träd. Parkleken är koncentrerad till den norra delen av parken men det finns också lekhagar och enstaka utrustning, som schack och dusch, utspridda i parken. Söder om parkvägen finns t ex en lekhage med gungor och klätterställning för äldre barn. Tomma sandytor förekommer också. Framför parklekshuset finns en större asfalterad yta som övergår i en grusyta där klottpilar växer i två rader. Mellan pilarna finns utrustning för småbarn samt en grillplats under tak. Intill byggnaden ligger även en plan asfaltyta med en skateramp.

Det var tidiagre platsbyggd inlines- och skateanläggning. I anslutning till asfaltytan finns en basketkorg och sittplatser.

Runt omkring de olika delarna i parken växer stora buskage med bland annat syrén och schersmin. Förutom klottpilar växer även träd som rönn och lönn. Parken ska rustas upp under 2014-2016.



1. Verksamhetshus för parkleken Guldet 2. Småbarnslek 3. Öppen plan asfalterad yta med en skateramp 4. Slänggunga 5. Gungor, klätterställning och rutschkana



Gångväg genom parken och en slänggunga.



## ANALYS

Guldet har ett strategiskt viktigt läge och är en plats med stor potential att bli en trivsamt mötesplats men upplevs idag som rörig. Buskarna som omger lekytorna är förväxta och det finns liten kontakt mellan de olika ytorna och det är svårt att få överblick. Flera tomma ytor omgivna av buskar gör att platsen känns övergiven. Skateparken har brunnit ner och kvar finns en ramp som är sliten samt en öppen tom asfaltyta. Klotpilarna ger parkleken karaktär och är en bra stomme men gör också att platsen under dem upplevs som något mörk och skuggig. Parkleken är välanvänd. Duschen är trasig. Upprustningsbehov finns.



*Gungor, klätterställning och rutsch i den södra delen av parkleken.*

### MÅL

Innehållsrik parke i kanten av skogen. Mötesplats för alla åldrar.

### STRATEGI

Utveckla parken till välfungerande helhet. Främja parkens funktion som mötesplats.



*Småbarnslek.*



*Guldet skatepark med en ramp.*



*Den öppna asfaltytan med en basketkorg*



## 84. Grimsta naturreservat

Grimsta / cirka 270 ha

### VÄRDEN

**Sociala:** spontan lek, bollspel, sitta i solen, picknick, bad, promenad, jogga, hundrastområde, utsikt, naturupplevelse, ro, blomprakt, naturlek

**Kulturhistoriska:** äldre bebyggelsemiljöer och fornlämningar, området i sydost kring Kanaanbadet är utpekade som kulturhistorisk värdefull miljö av Stockholms Stadsmuseum

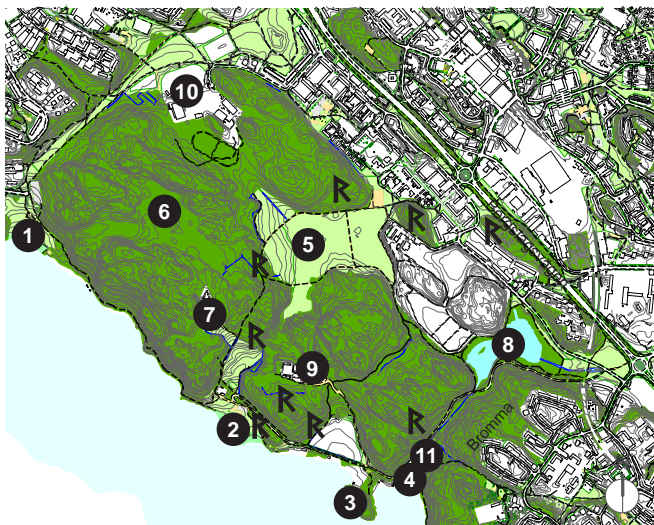
**Ekologiska:** Naturreservat, ingår i habitatnätverk för groddjur, eklevande- och barrskogslevande arter, Mälarstranden, ängsmark (Enebacken)

### BESKRIVNING

Grimsta naturreservat ligger i Hässelby, Vällingby och Bromma och bildades 2004. Området gränsar till Mälaren i väster, Grimsta och Råcksta kyrkogård i öster, Hässelby gård och Hässelby strand i norr samt Blackeberg i söder. Den största delen av reservatet ligger i Hässelby-Vällingby och består av Grimstaskogen, Maltesholmsbadet, Kanaanbadet, Råcksta träsk, Hässelby holme samt strandlinjen mellan Kvarnviken och Maltesholmsbadet. Jan Pers Holme med utflyktsklippor vid vattnet och Enebacken med örtrik ängsmark är utmärkta av Stockholms stad som platser som är speciellt värda att besöka. Naturreservatet består till störst del av barrskog och hållmarker men också av blandskog, lövskog, fuktlövskog, gräsmarker och ädellövskog. Öster om Råcksta träsk finns det en nyanlagd groddamm. Vid Grimsta gärde drar allmänheten upp skidspår. I området finns också en skjutbana, ett flertal motionsspår varav 2 belysta, ett hundrastområde, en ridanläggning, café,

kolonistugområdet Stugängen och en gammal kvarn. Det finns utegym på flera platser, ett större vid Grimsta gärde och mindre vid Maltesholmsstråket, Kanaanbadet. Det finns infoskyltar utplacerade på strategiska platser. I området finns aktiva föreningar som kanotförening, båtklubbar, koloniområde. I reservatets sydöstra del finns äldre bebyggelse, flera från snusfabrikör Knut Ljunglöfs era på slutet av 1800-talet. Miljön består av kvarn, uthus, torp och äldre villor.

Det finns fem fornlämningar inom reservatet som alla består av gravar av typerna stensättning, gravfält och hög. Två av dem är i behov av skötsel. De är daterade till tiden mellan stenålder och järnålder. Det finns även flera övriga kulturhistoriska lämningar i form av husgrunder, bebyggelseämningar och gravar.



- 1.Maltesholmsbadet 2.Kanaanbadet 3.Jan Pers Holme 4.Kvarnviken 5.Grimsta gärde 6.Grimstaskogen 7.Koloniområde 8.Råcksta träsk 9.Skjutbanan 10.Grimsta IP 11.Kvarnen



Promenadstråk längs vattnet.



Grimsta gärde.



## ANALYS

Området är Hässelby och Vällingbys största sammanhängande naturområde och används flitigt för promenader, jogging, hundrastning, lek, bad med mera. Det är varierat område med många olika naturtyper och olika typer av aktiviteter, slitaget är högt och det kräver hög skötsel. Området är värdefullt i och med sin storlek och så pass stort att man kan vara inne i skogen på riktigt. Det finns många aktiviteter på en relativt liten yta. Koloniområdet upplevs som ett sommarstugeområde och det odlas på en liten yta bredvid. Räcksta träsk håller på att utvecklas till en fågelsjö, ängsytorna runt Räcksta träsk slås för att få in fler fågelarter som vadare. Bryggorna runt träsket är små och upplevs inte som offentliga. Grimstaskogen är mycket värdefull för den biologiska mångfalden i området. Strandpromenaden längs vattnet är unik och skulle kunna utvecklas, framkomligheten för gående förbi båtklubben vid Jan Pers holme kunde vara bättre och mer tillgänglig för allmänheten.



*Grimstaskogen.*



*Koloniområde.*



*Räcksta träsk.*

### MÅL

Ett av Stockholms stora natur- och friluftsområden. Variationsrik naturmiljö med höga ekologiska och rekreativa värden.

### STRATEGI

Bevara områdets karaktär. Utveckla områdets entréer och vägvisning. Utveckla strandpromenaden. Se över skötsel och skyltning av fornlämningar i samråd med Stockholm Stadsmuseum.



*Elljusspår i Grimstaskogen.*

## 85. Kanaanbadet

Grimsta / cirka 3,4 ha

### VÄRDEN

**Sociala:** lek, spontan lek, bollspel, sitta i solen, picknick, bad, promenad, jogga, utsikt, naturupplevelse, grillning, vattenkontakt

**Kulturhistoriska:** området kring Kanaanbadet är utpekat som kulturhistoriskt värdefull miljö av Stockholm Stadsmuseum, fornlämning

**Ekologiska:** Naturreservat, ingår i habitatnätverk för groddjur, eklevande- och barrskogslevande arter, Mälärstrand

### BESKRIVNING

Kanaanbadet är ett strandbad som ligger i Grimsta naturreservat. Badet är en del av strandpromenaden utmed Mälaren. Badet ansluter direkt mot Kanaans väg. Intill badet ligger en kulturminnesmärkt byggnad, café Kanaan, som arrenderas ut av Stockholms stad för caféverksamhet. Badet består av en öppen gräsyta och har två stränder. Mellan stränderna ligger en trädbevuxen höjd med berg i dagen. Marken sluttar ned mot den västra stranden medan gräsytan mot den östra stranden är plan. Platsens vegetation är blandad. Här växer träd som lönn, björk, ask, al samt tall i kanterna. Badet är utrustat med bland annat bryggor, hopptorn, gungor, en volleybollplan och en basketplan. Det finns även två grillplatser, en i den nordvästra delen av

badet och en på den öppna gräsytan. Ett nytt tillgänglighetsanpassat soldäck är anlagt på platsen. I anslutning till badet finns en minigolfbana med en liten kiosk och en övrig kulturhistorisk lämning i form av en husgrund. Cykelställ och handikapparkering finns vid badet. Badet är ett utflyktsmål även på vintern.



1.Café Kanaan 2.Grillplats 3.Strand 4.Basketplan 5.Utsiktsplats på kuperad naturmark 6.Gungor 7.Minigolfbana 8.Bryggja, hopptorn och soldäck



Basketplanen.



Entréväg till kanaanbadet från vändplan (Kanaans väg).



## ANALYS

Kanaanbadet är ett av de större baden i stadsdelen med sina två vikar och har ett bra läge i anslutning till Grimsta-skogen. Höjden mellan vikarna är karaktärsfull och en bra utsiktsplats. Badet är populärt och lockar även många från andra stadsdelar. Idag har badet en ogenomtänkt möblering med containrar för utrustning som står mitt i sikten, olika typer av bajamajor och skräpkorgar och gamla byggnadsstrukturer som lämnats kvar och ger ett stökigt intryck. Badet är som de andra baden i stadsdelen mycket skötselkrävande under högsäsong.

## MÅL

Varierad badplats i skogens kant. Välfungerande för många badgäster och deras behov.

## STRATEGI

Se över möblering och säsongsbundna anordningar tillsammans med stadsdelens övriga badplatser. Se över skötsel och skyltning av fornlämningar i samråd med Stockholm Stadsmuseum.



Norra stranden.



Södra stranden.



Utsikt från naturmarken mellan stränderna. I bild syns ett hopptorn och ett platsbyggt soldäck i terasser.

## 86. Övriga parkstråk

### VÄRDEN

**Sociala:** promenad, jogga, spontan lek och idrott

**Ekologiska:** Är ofta del i ett grönt samband

### BESKRIVNING

Utöver inventerade parker och parkstråk finns det många sammankopplande gröna parkstråk som inte redovisas som separata platser i parkplanen. Stråkens bredd varierar och utgörs ofta av en trafikskyddad gång- och cykelväg i asfalt med gräsytor på vardera sida om den. Vissa stråk innehåller passager med trappor och är då endast framkomliga för fotgängare. Bredare stråk kan förutom gång- och cykelväg innehålla funktioner som spontana lek- och sportytor. Fritt planterade träd och buskar finns ofta längs stråken. För att korsa större vägar finns det på flera platser gångbroar eller tunnlar för fotgängare och cyklister.

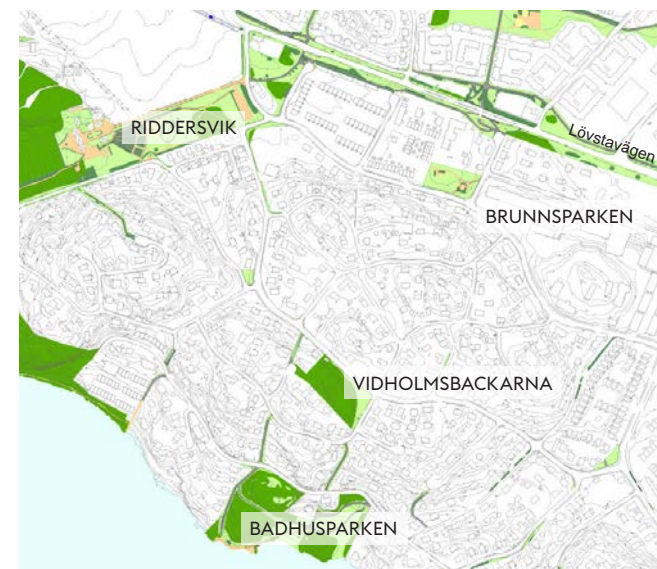
Grunden i Hässelby-Vällingbys bebyggelsestruktur utgörs av dessa gröna stråk med många viktiga funktioner. Särskilt i tätt bebyggda radhusområden fungerar dessa stråk som viktiga gröna mötesplatser och vardagsrum. Stråken kopplar samman bostadsområden med skolor, förskolor och parker vilket är särskilt bra för barn. Det väl utbyggda nätet av gång- och cykelvägar är en stor kvalitet att ta hänsyn till vid förändringar i områdets struktur som till exempel ny bebyggelse.



I Kälvesta finns ett nät av gång- och cykelstråk. Stråken är inte alltid trafikseparerade. Sörgårdsvägen korsas både via tunnlar och övergångsställen.



I Hässelby norra villastad finns många parkstråk som ofta är trafikseparerade med tunnlar under större vägar.



I Hässelby södra villastad finns få parkstråk. Mellan Vidholmsbackarna och Badhusparken finns ett par av områdets parkstråk. Dessa är smala och kuperade.





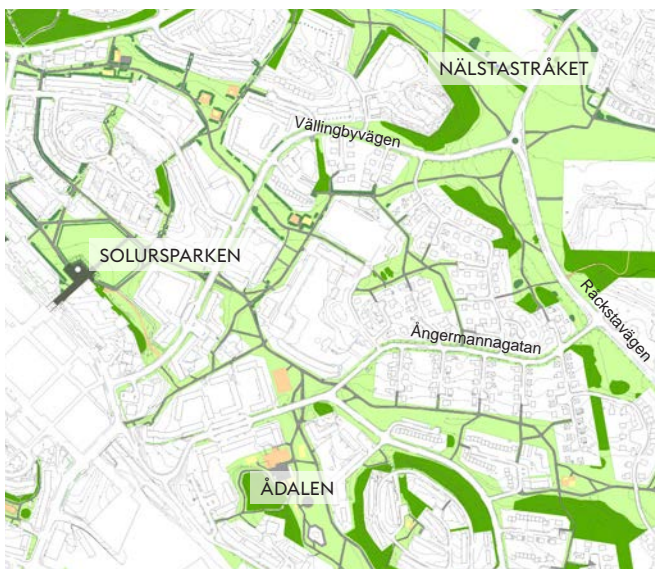
*Ett av många trafikseparerade gång- och cykelstråk i Hässelby-Vällingby.*



*Labyrinten, Engelska parken, Ekotemplet och Karl Bondes skog kopplas samman av ett bredare parkstråk bestående av gång- och cykelväg med omgivande gräsytor.*



*Parkstråken kan innehålla passager med trappor.*



*Nät av gång- och cykelstråk kopplar samman parker och grönområden i Vällingby.*



*I Hässelby gård finns många, ofta trafikseparerade, parkstråk som knyter samman områdets parker och grönområden.*



*Större vägar kan på flera ställen korsas trafikseparerat via broar eller tunnlar.*



**Stockholms  
stad**

Hässelby-Vällingby  
stadsdelsförvaltning

